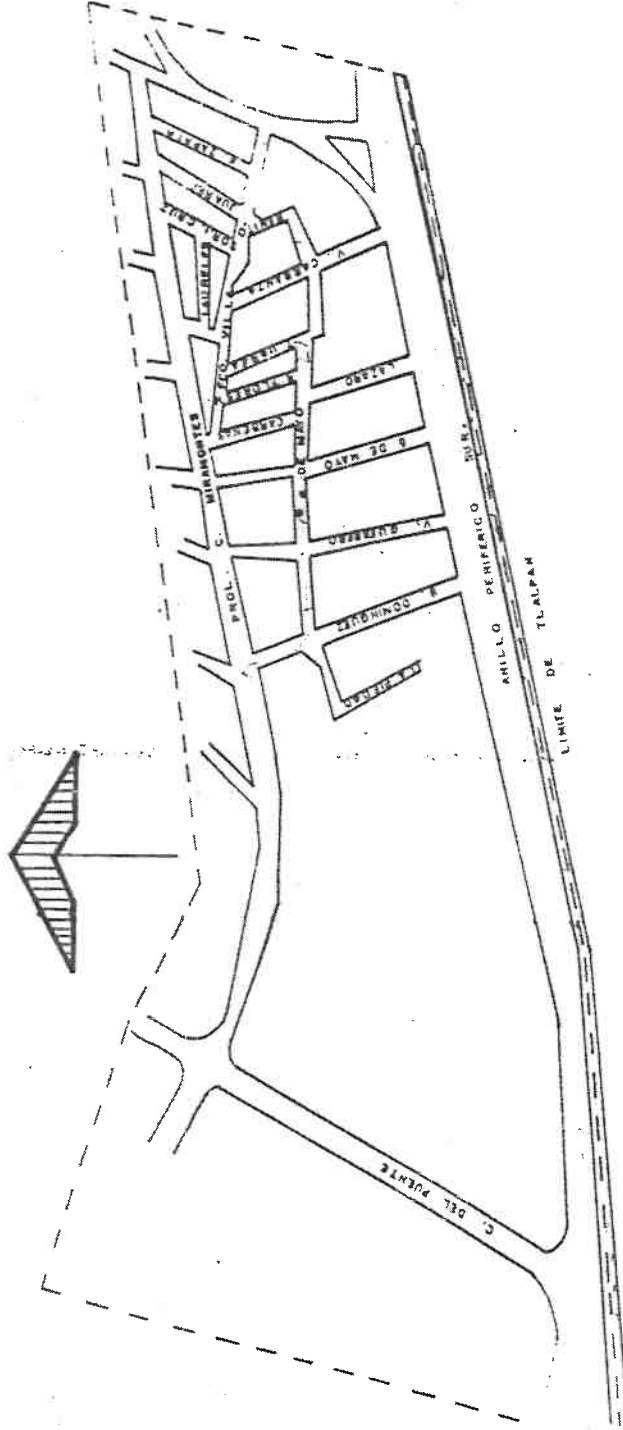


DATOS GENERALES

NUMERO DE RUTA: 001	OPERADOR RESPONSABLE: ALFONSO HERNANDEZ ORTIZ		TIPO DE VEHICULO: CARGA TRASERA
NUMERO ECONOMICO: 447	PLACAS DE CIRCULACION: 3723 CE	ZONA ATENDIDA: DOS	SECTOR: "A" VILLA COAPA
RUTA ASIGNADA: SAN BARTOLO EL CHICO, EX - HACIENDA SAN JUAN DE DIOS (PROLONGACION DIVION DEL NORTES ENTRE CALLE ESCUELA Y BETANCOURT)			
ESQUEMA DE RECOLECCION: ALTERNADO - ATENCION DIARIA		DESTINO FINAL: ESTACION DE TRANSFERENCIA COYOACAN	



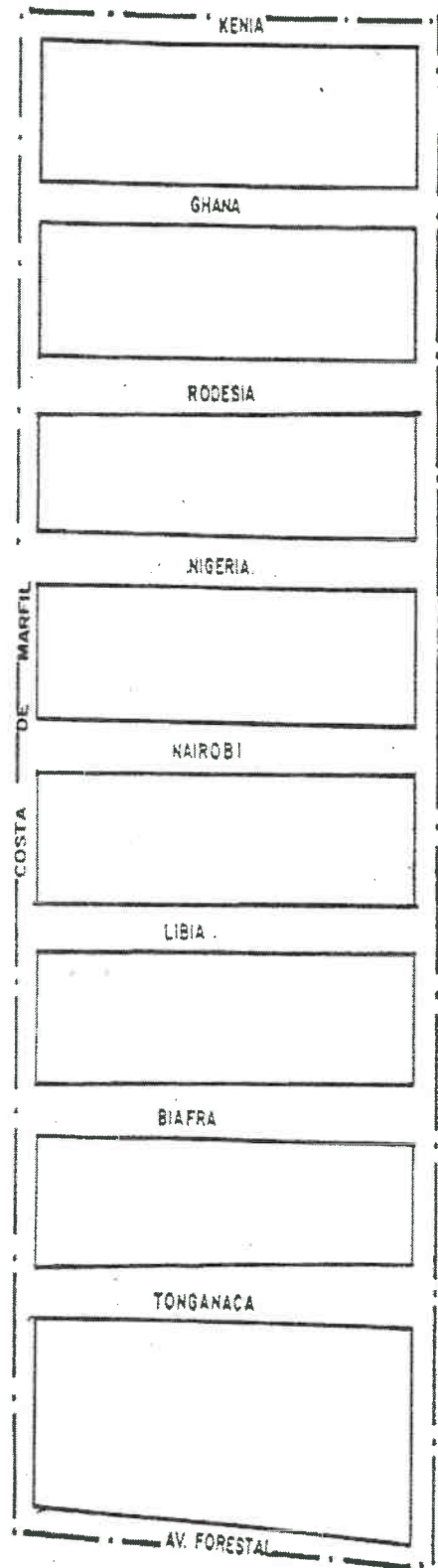


Alcaldía de Tlalpan
Dirección General de Servicios Urbanos
Dirección de Proyectos y Programas de Servicios Urbanos
Subdirección de Limpia
Jefatura de la Unidad Departamental de Sistemas Básicos de Recolección

RUTA DE RECOLECCION DOMICILIARIA

DATOS GENERALES

NUMERO DE RUTA: 002	OPERADOR RESPONSABLE: JUAN SILVA SALAZAR	TIPO DE VEHICULO: CARGA TRASERA
NUMERO ECONOMICO: 609	PLACAS DE CIRCULACION: 3322 CE	ZONA ATENDIDA: DOS
RUTA ASIGNADA: FRACCIONAMIENTO RESIDENCIAL CHIMALI (HDA. SAN JUAN, RINCON DE SAN JUAN, HDA. SAN JUAN DE TLALPAN)	SECTOR: "A" VILLA COAPA	
ESQUEMA DE RECOLECCION: ALTERNADA - DIARIO	DESTINO FINAL: ESTACION DE TRANSFERENCIA COYOACAN	



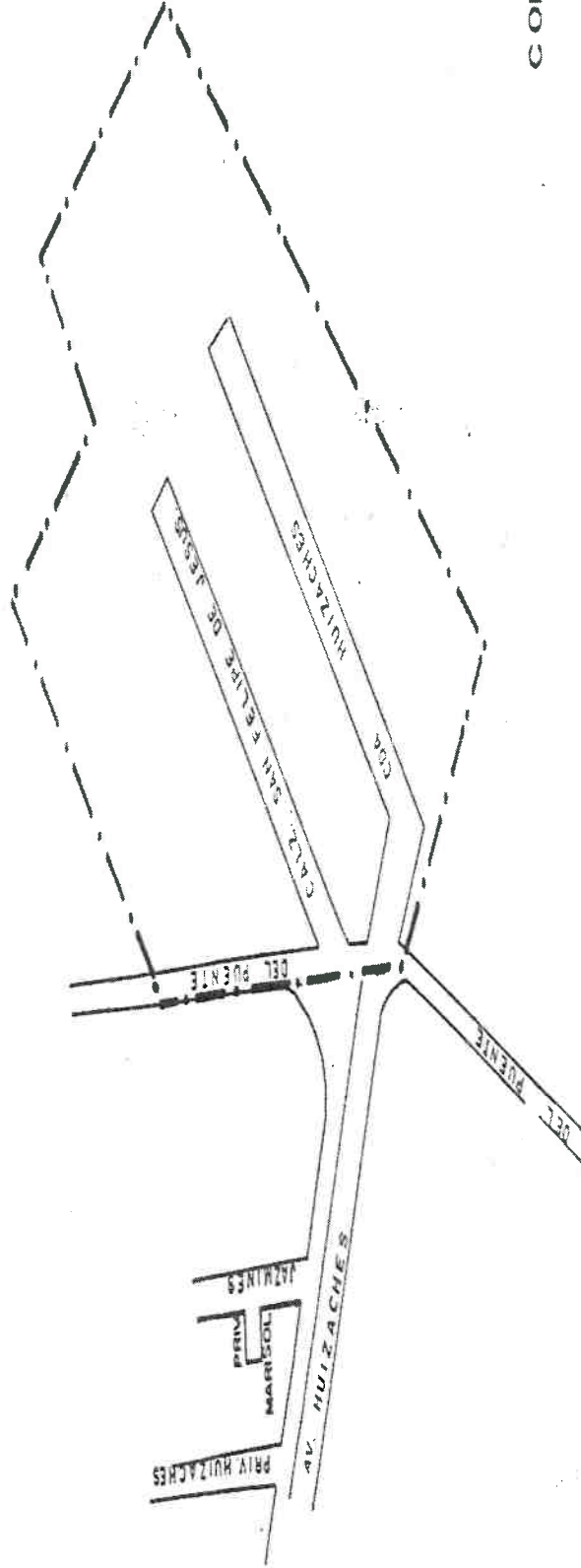


Alcalía de Tlalpan
Dirección General de Servicios Urbanos
Dirección de Proyectos y Programas de Servicios Urbanos
Subdirección de Limpia
Jefatura de la Unidad Departamental de Sistemas Básicos de Recolección

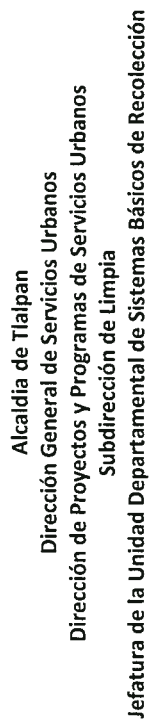
RUTA DE RECOLECCION DOMICILIARIA

DATOS GENERALES

NUMERO DE RUTA: 003	OPERADOR RESPONSABLE: JUAN SILVA SALAZAR	TIPO DE VEHICULO: CARGA TRASERA
NUMERO ECONOMICO: 609	PLACAS DE CIRCULACION: 3322 CE	ZONA ATENDIDA: DOS
RUTA ASIGNADA: POTRERO DE ACOXPA		SECTOR: "A" VILLA COAPA
ESQUEMA DE RECOLECCION: ALTERNADA - DIARIO		DESTINO FINAL: ESTACION DE TRANSFERENCIA COYOACAN



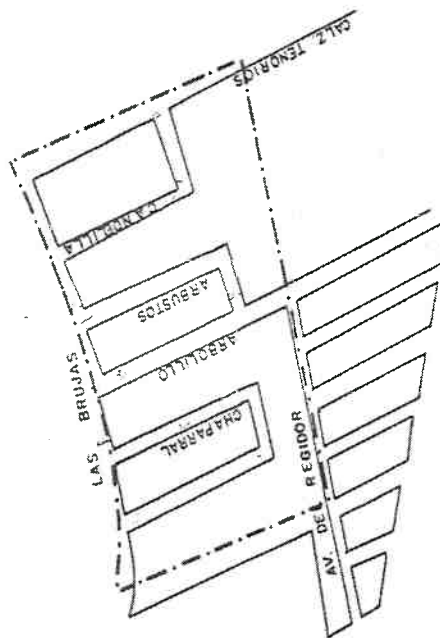
COL-



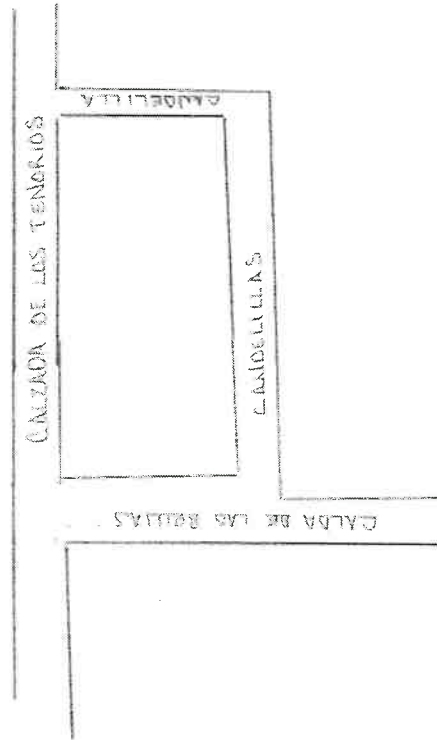
ruta de recolección domiciliaria

DATOS GENERALES

NUMERO DE RUTA: 004	OPERADOR RESPONSABLE: JOSE SILVA SALAZAR		TIPO DE VEHICULO: CARGA TRASERA
NUMERO ECONOMICO: 611	PLACAS DE CIRCULACION: 8981 CD	ZONA ATENDIDA: DOS	SECTOR: "A" VILLA COAPA
RUTA ASIGNADA: CANDELILLAS Y RINCONADA LAS HADAS			
ESQUEMA DE RECOLECCION: ALTERNADA - DIARIO		DESTINO FINAL: ESTACION DE TRANSFERENCIA COYOACAN	



FRACC. RINCONADA LAS
HADAS



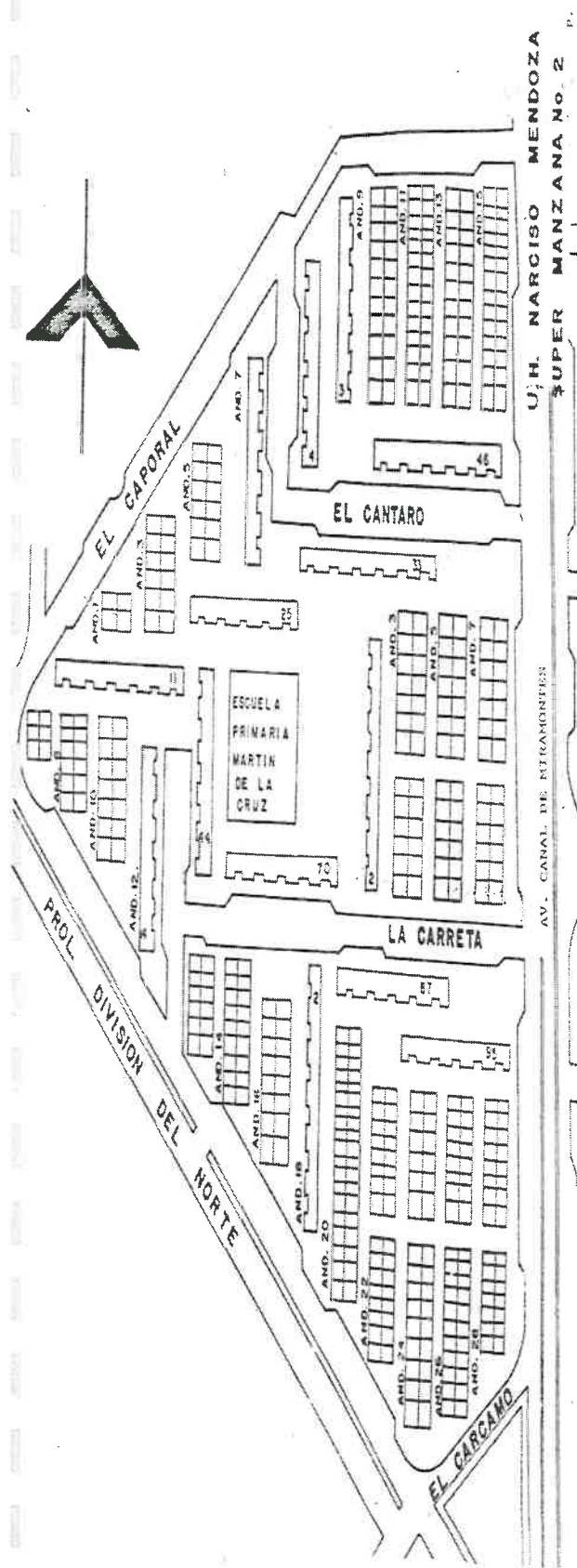


Alcalía de Tlalpan
Dirección General de Servicios Urbanos
Dirección de Proyectos y Programas de Servicios Urbanos
Subdirección de Limpia
Jefatura de la Unidad Departamental de Sistemas Básicos de Recolección

RUTA DE RECOLECCION DOMICILIARIA

DATOS GENERALES

NUMERO DE RUTA: 005	OPERADOR RESPONSABLE: MIGUEL DEL VALLE ALFARO	TIPO DE VEHICULO: CARGA TRASERA
NUMERO ECONOMICO: 619	PLACAS DE CIRCULACION: 8669 CD	ZONA ATENDIDA: DOS
RUTA ASIGNADA: NARCISO MENDOZA SUPER MANZANA 2		SECTOR: "A" VILLA COAPA
ESQUEMA DE RECOLECCION: ALTERNADA - DIARIO	DESTINO FINAL: ESTACION DE TRANSFERENCIA COYOACAN	



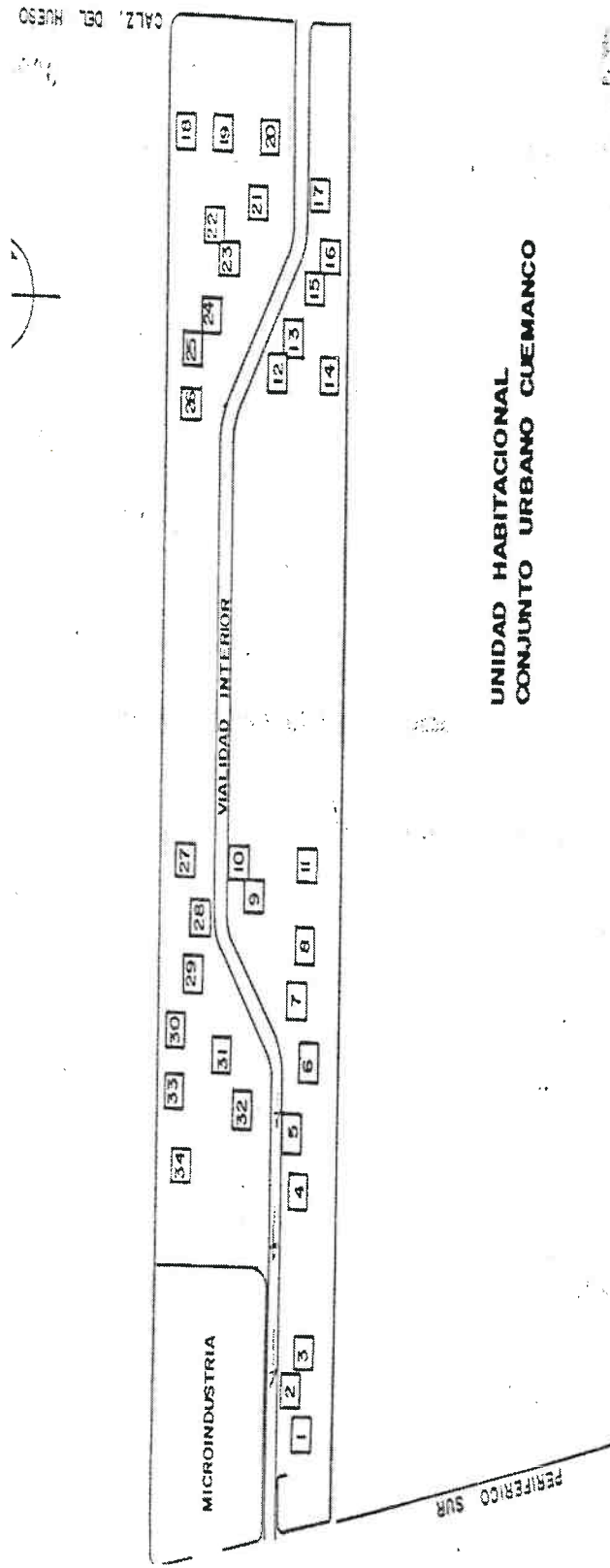


Alcalía de Tlalpan
Dirección General de Servicios Urbanos
Dirección de Proyectos y Programas de Servicios Urbanos
Subdirección de Limpia
Jefatura de la Unidad Departamental de Sistemas Básicos de Recolección

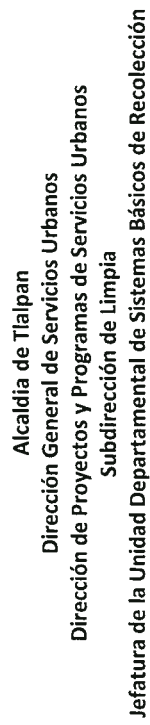
RUTA DE RECOLECCION DOMICILIARIA

DATOS GENERALES

NUMERO DE RUTA: 006	OPERADOR RESPONSABLE: JULIAN GONZALEZ ROMERO	TIPO DE VEHICULO: CARGA TRASERA
NUMERO ECONOMICO: 622	PLACAS DE CIRCULACION: 8660 CD	ZONA ATENDIDA: DOS
RUTA ASIGNADA: CONJUNTO URBANO CUEMANCO		SECTOR: "A" VILLA COAPA
ESQUEMA DE RECOLECCION: ALTERNADA - DIARIO		
DESTINO FINAL: ESTACION DE TRANSFERENCIA COYOACAN		

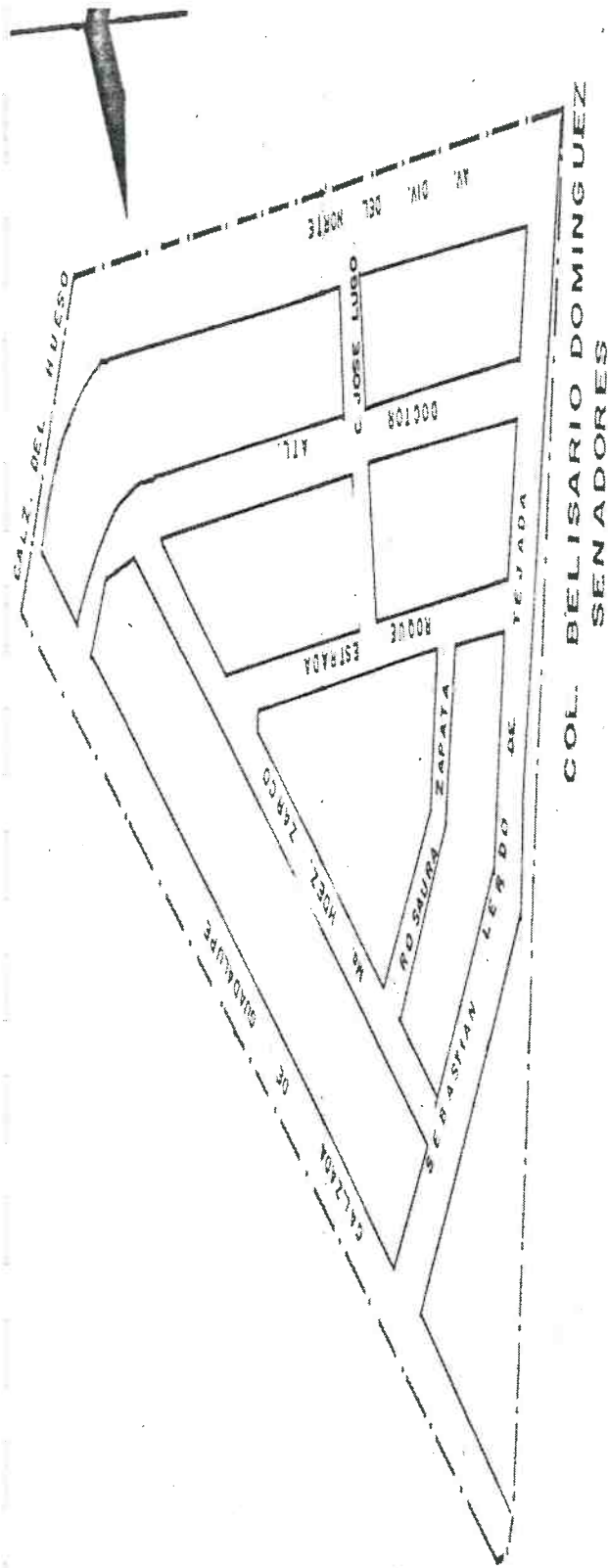


UNIDAD HABITACIONAL
CONJUNTO URBANO CUEMANCO



DATOS GENERALES

NUMERO DE RUTA: 007	OPERADOR RESPONSABLE: ROMUALDO TORRES RODOLFO	TIPO DE VEHICULO: CARGA TRASERA
NUMERO ECONOMICO: 847	PLACAS DE CIRCULACION: 5926 CA	ZONA ATENDIDA: DOS
RUTA ASIGNADA: BELUSARIO DOMINGUEZ SENADORES		
ESQUEMA DE RECOLECCION: ALTERNADA - DIARIO		DESTINO FINAL: ESTACION DE TRANSFERENCIA COYOACAN



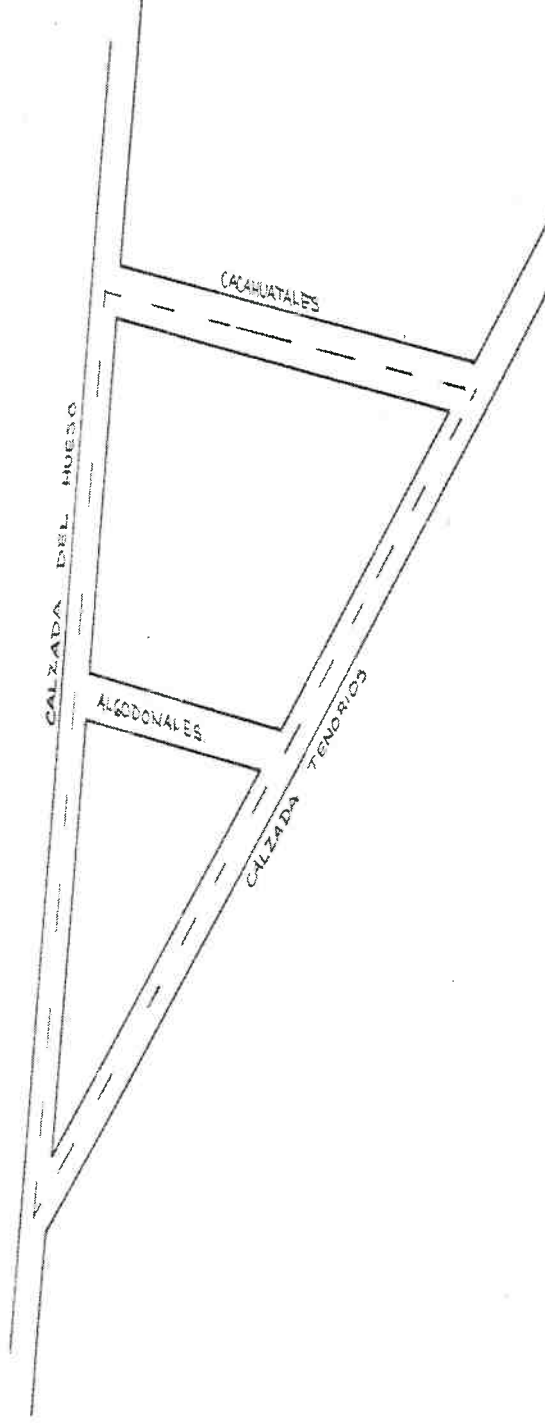


Alcaldía de Tlalpan
Dirección General de Servicios Urbanos
Dirección de Proyectos y Programas de Servicios Urbanos
Subdirección de Limpia
Jefatura de la Unidad Departamental de Sistemas Básicos de Recolección

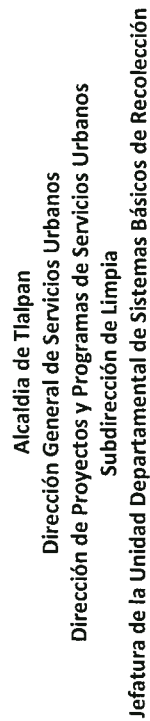
RUTA DE RECOLECCION DOMICILIARIA

DATOS GENERALES

NUMERO DE RUTA: 008	OPERADOR RESPONSABLE: FERNANDO GUTIERREZ PADRON	TIPO DE VEHICULO: CARGA TRASERA
NUMERO ECONOMICO: 879	PLACAS DE CIRCULACION: 3212 CA	ZONA ATENDIDA: DOS
RUTA ASIGNADA: EX - HACIENDA COAPA		SECTOR: "A" VILLA COAPA
ESQUEMA DE RECOLECCION: ALTERNADA - DIARIO	DESTINO FINAL: ESTACION DE TRANSFERENCIA COYOACAN	

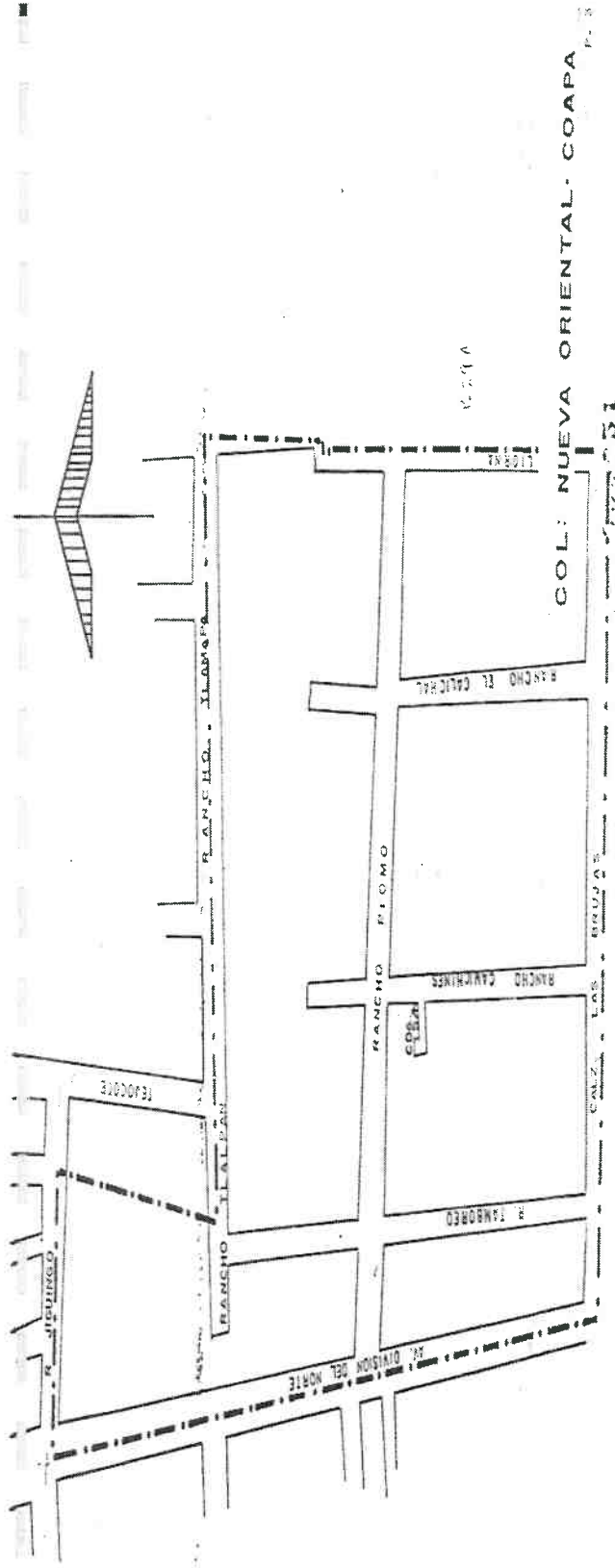


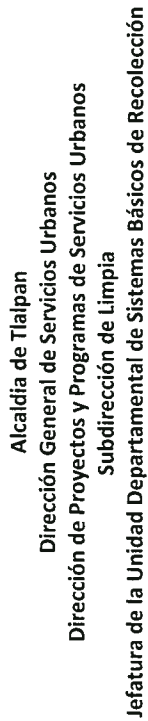
FRACC. GABRIEL RAMOS MILLAN O
EX-HDA COAPA



DATOS GENERALES

NUMERO DE RUTA: 009	OPERADOR RESPONSABLE: FERNANDO GUTIERREZ PADRON	TIPO DE VEHICULO: CARGA TRASERA
NUMERO ECONOMICO: 879	PLACAS DE CIRCULACION: 3212 CA	ZONA ATENDIDA: DOS
RUTA ASIGNADA: NUEVA ORIENTAL COAPA		
ESQUEMA DE RECOLECCION: ALTERNADA - DIARIO		DESTINO FINAL: ESTACION DE TRANSFERENCIA COYOACAN

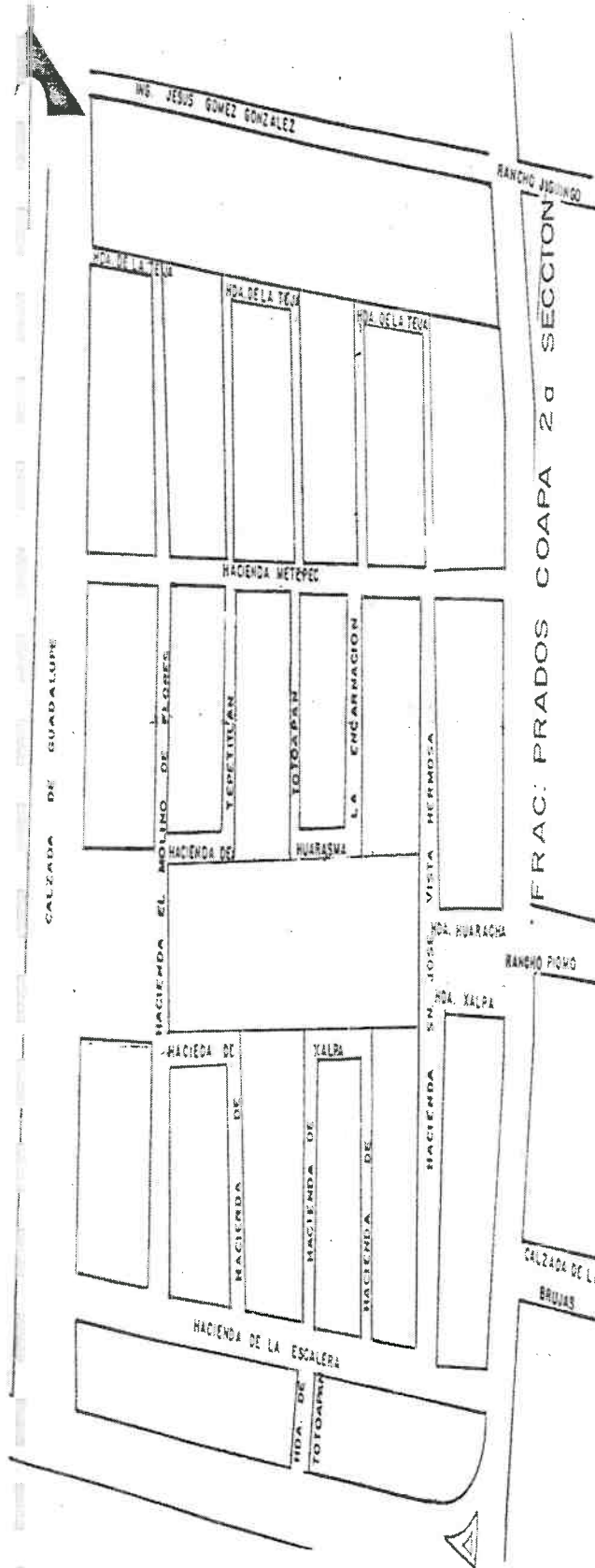




RUTA DE RECOLECCION DOMICILIARIA

DATOS GENERALES

NUMERO DE RUTA: 010	OPERADOR RESPONSABLE: FERNANDO GUTIERREZ PADRON	TIPO DE VEHICULO: CARGA TRASERA
NUMERO ECONOMICO: 879	PLACAS DE CIRCULACION: 3212 CA	ZONA ATENDIDA: DOS
RUTA ASIGNADA: FRACCIONAMIENTO PRADOS COAPA 2 DA SECCION		
ESQUEMA DE RECOLECCION: ALTERNADA - DIARIO		
DESTINO FINAL: ESTACION DE TRANSFERENCIA COYOACAN		



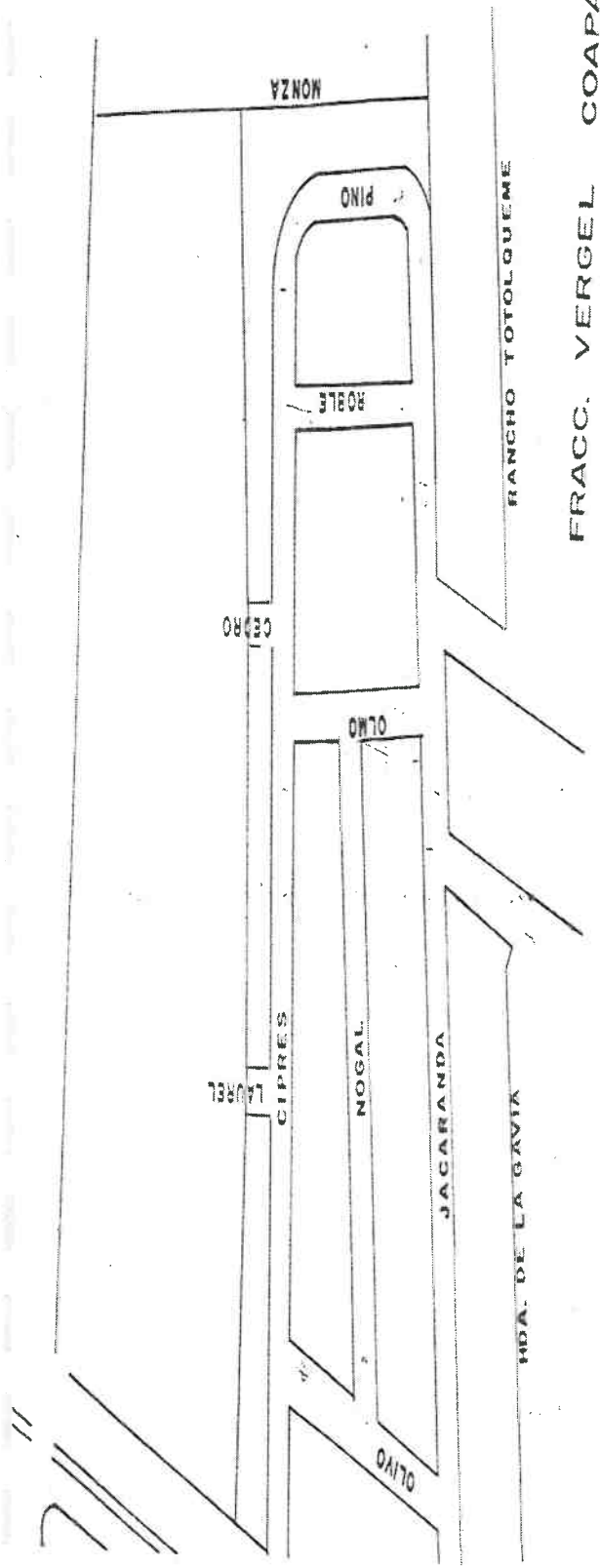


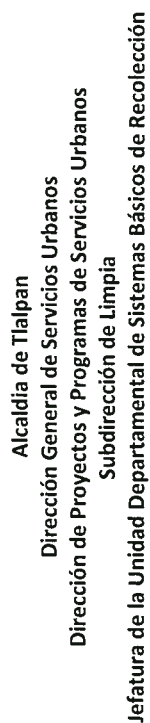
Alcaldía de Tlalpan
Dirección General de Servicios Urbanos
Dirección de Proyectos y Programas de Servicios Urbanos
Subdirección de Limpia
Jefatura de la Unidad Departamental de Sistemas Básicos de Recolección

RUTA DE RECOLECCION DOMICILIARIA

DATOS GENERALES

NUMERO DE RUTA: 011	OPERADOR RESPONSABLE: FERNANDO GUTIERREZ PADRON	TIPO DE VEHICULO: CARGA TRASERA
NUMERO ECONOMICO: 879	PLACAS DE CIRCULACION: 3212 CA	ZONA ATENDIDA: DOS
RUTA ASIGNADA: FRACCIONAMIENTO VERGEL COAPA		SECTOR: "A" VILLA COAPA
ESQUEMA DE RECOLECCION: ALTERNADA - DIARIO		DESTINO FINAL: ESTACION DE TRANSFERENCIA COYOACAN

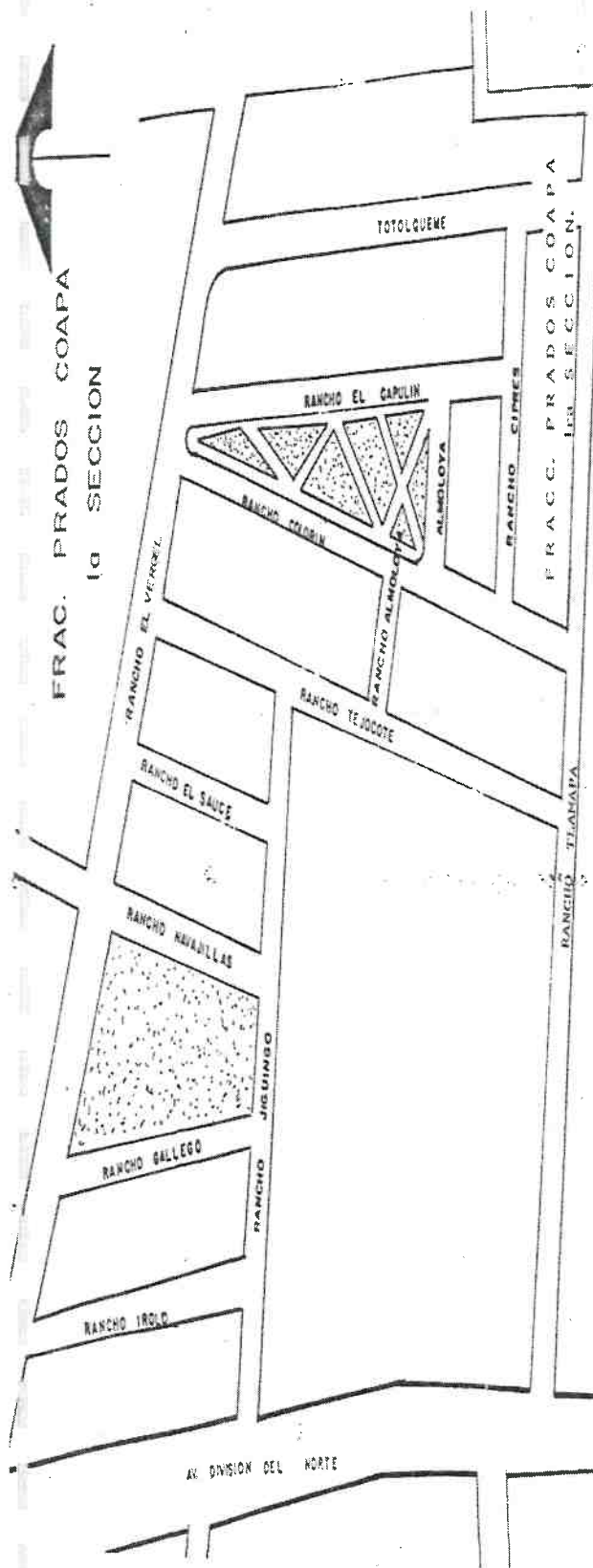




RUTA DE RECOLECCION DOMICILIARIA

DATOS GENERALES

NUMERO DE RUTA: 012	OPERADOR RESPONSABLE: FERNANDO GUTIERREZ PADRON	TIPO DE VEHICULO: CARGA TRASERA
NUMERO ECONOMICO: 879	PLACAS DE CIRCULACION: 3212 CA	SECTOR: "A" VILLA COAPA
RUTA ASIGNADA: FRACCIONAMIENTO PRADOS COAPA 1RA SECCION		
ESQUEMA DE RECOLECCION: ALTERNADA - DIARIO		
DESTINO FINAL: ESTACION DE TRANSFERENCIA COYOACAN		



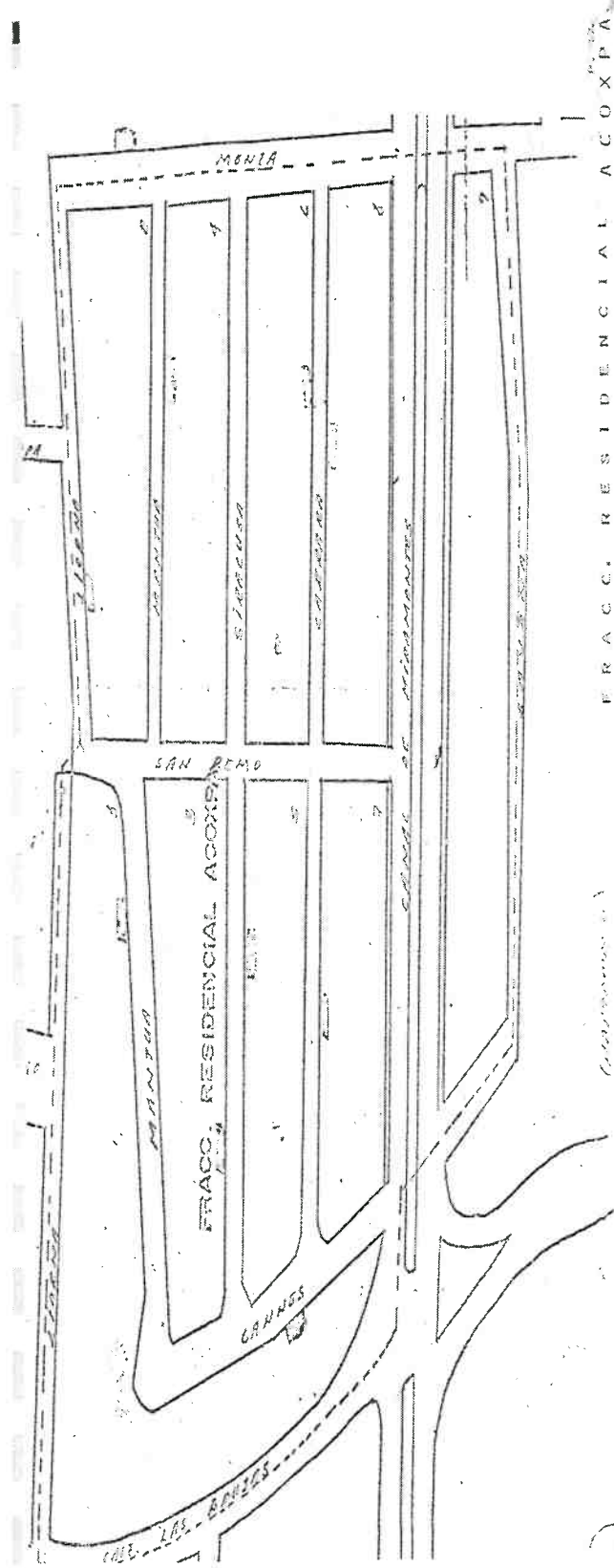


Alcaldía de Tlalpan
Dirección General de Servicios Urbanos
Dirección de Proyectos y Programas de Servicios Urbanos
Subdirección de Limpia
Jefatura de la Unidad Departamental de Sistemas Básicos de Recolección

RUTA DE RECOLECCION DOMICILIARIA

DATOS GENERALES

NUMERO DE RUTA: 013	OPERADOR RESPONSABLE: FERNANDO GUTIERREZ PADRON	TIPO DE VEHICULO: CARGA TRASERA
NUMERO ECONOMICO: 879	PLACAS DE CIRCULACION: 3212 CA	ZONA ATENDIDA: DOS
RUTA ASIGNADA: FRACCIONAMIENTO RESIDENCIAL ACOXPA	SECTOR: "A" VILLA COAPA	
ESQUEMA DE RECOLECCION: ALTERNADA - DIARIO	DESTINO FINAL: ESTACION DE TRANSFERENCIA COYOACAN	



FRACC. RESIDENCIAL ACOXPA

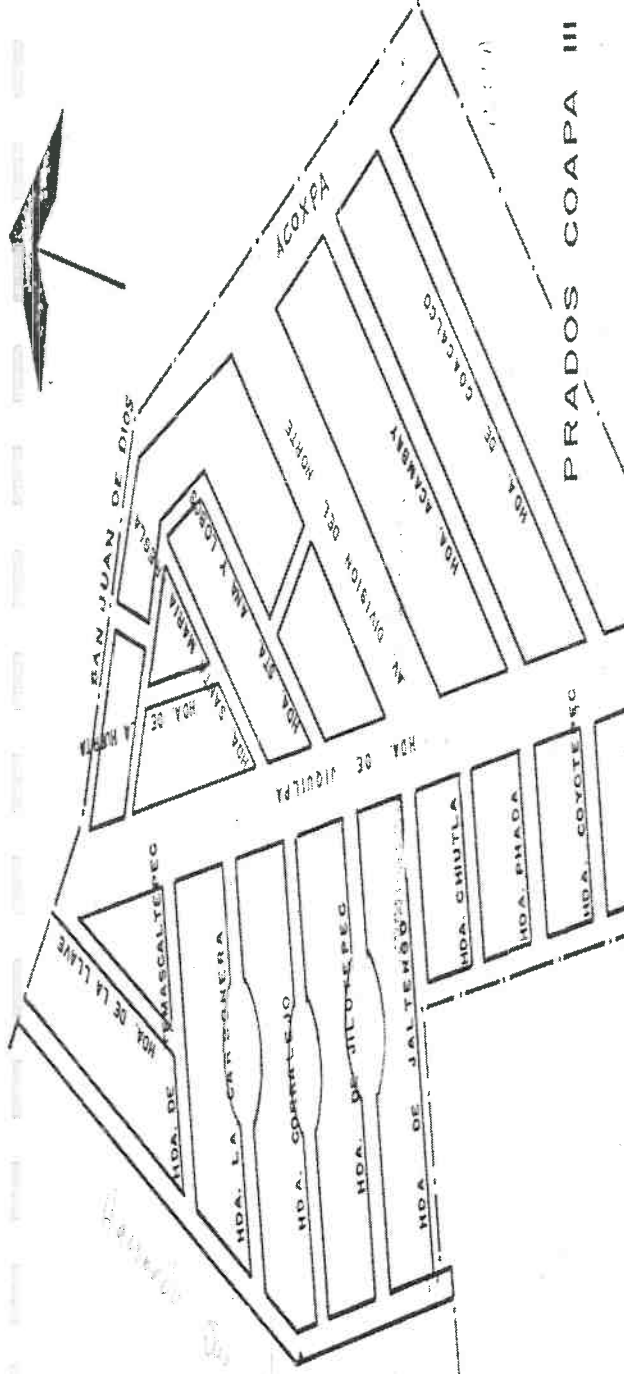


Alcalía de Tlalpan
Dirección General de Servicios Urbanos
Dirección de Proyectos y Programas de Servicios Urbanos
Subdirección de Limpia
Jefatura de la Unidad Departamental de Sistemas Básicos de Recolección

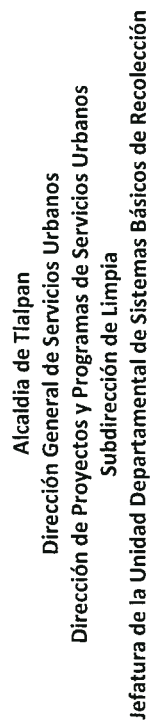
RUTA DE RECOLECCION DOMICILIARIA

DATOS GENERALES

NUMERO DE RUTA: 014	OPERADOR RESPONSABLE: ELOY REYES PEREZ	TIPO DE VEHICULO: CARGA TRASERA
NUMERO ECONOMICO: 943	PLACAS DE CIRCULACION: 3223 CC	ZONA ATENDIDA: DOS
SECTOR: "A" VILLA COAPA		
RUTA ASIGNADA: FRACCIONAMIENTO PRADOS COAPA 3RA SECCION		
ESQUEMA DE RECOLECCION: ALTERNADA - DIARIO		
DESTINO FINAL: ESTACION DE TRANSFERENCIA COYOACAN		

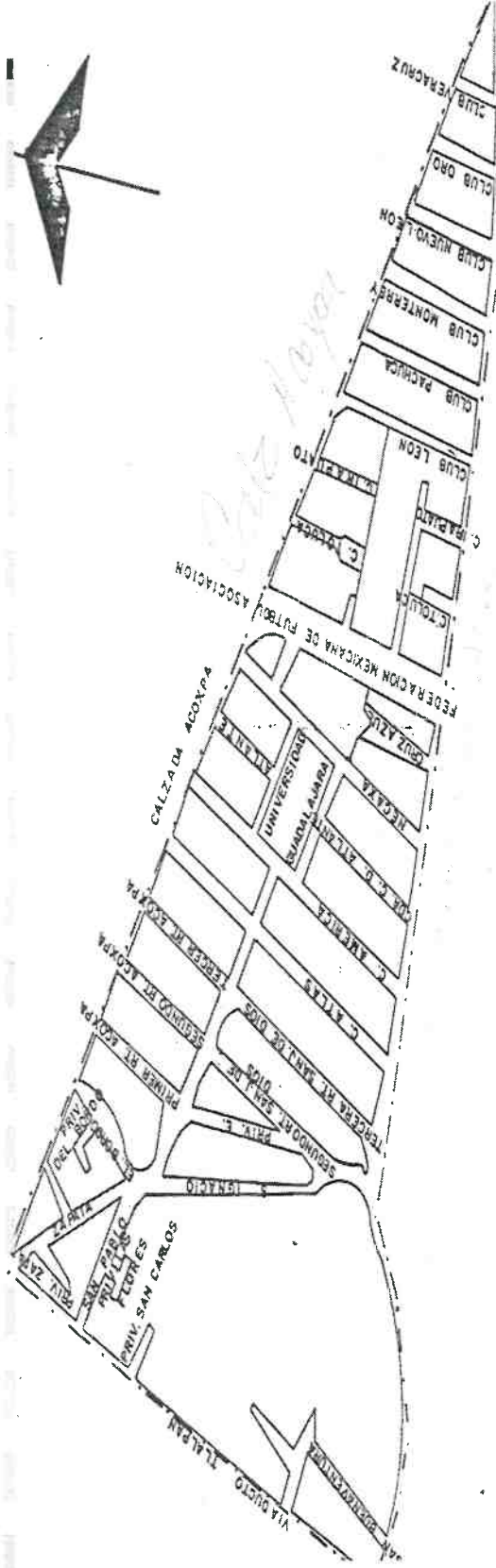


PRADOS COAPA III SECCION.



DATOS GENERALES

NUMERO DE RUTA: 015	OPERADOR RESPONSABLE: ELOY REYES PEREZ	TIPO DE VEHICULO: CARGA TRASERA
NUMERO ECONOMICO: 943	PLACAS DE CIRCULACION: 3223 CC	ZONA ATENDIDA: DOS
RUTA ASIGNADA: VILLA LAZARO CARDENAS		
ESQUEMA DE RECOLECCION: ALTERNADA - DIARIO		DESTINO FINAL: ESTACION DE TRANSFERENCIA COYOACAN



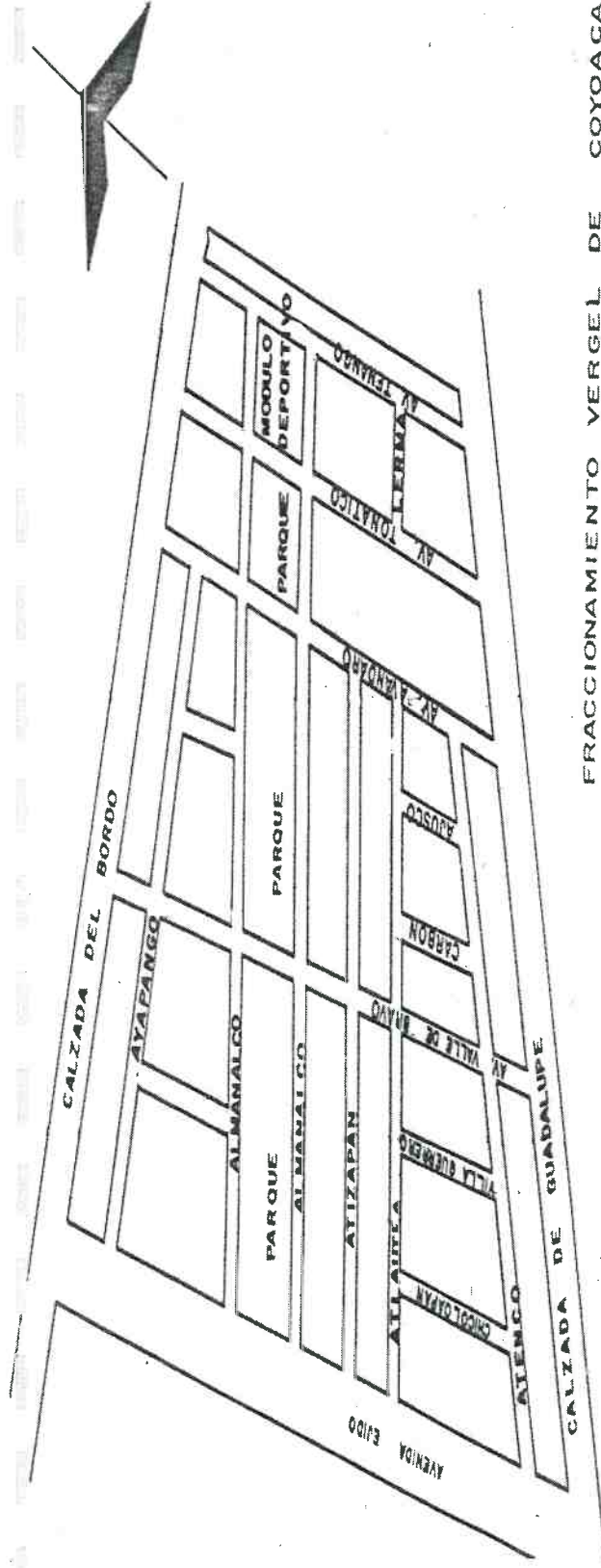
FRACC. VILLA LAZARO CARDENAS

FRACC. VILLA LAZARO CARDENAS.

Alcaldía de Tlalpan
Dirección General de Servicios Urbanos
Dirección de Proyectos y Programas de Servicios Urbanos
Subdirección de Limpia
Jefatura de la Unidad Departamental de Sistemas Básicos de Recolección

DATA DE RECOLECCION DOMICILIARIA

NUMERO DE RUTA: 016	OPERADOR RESPONSABLE: PABLO MARTINEZ RAMIREZ	TIPO DE VEHICULO: CARGA TRASERA SIMULTANEA
NUMERO ECONOMICO: 1047	PLACAS DE CIRCULACION: 9511 CC	SECTOR: "A" VILLA COAPA
RUTA ASIGNADA: FRACCIONAMIENTO VERGEL DE COYOACAN		
ESQUEMA DE RECOLECCION: SIMULTANEO - DIARIO		DESTINO FINAL: ESTACION DE TRANSFERENCIA COYOACAN



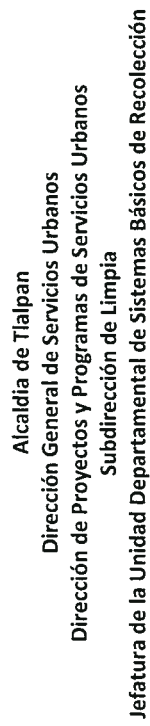
FRACCIONAMIENTO VERGEL DE COYOACAN

Alcaldía de Tlalpan
Dirección General de Servicios Urbanos
Dirección de Proyectos y Programas de Servicios Urbanos
Subdirección de Limpia
Jefatura de la Unidad Departamental de Sistemas Básicos de Recolección

RUTA DE RECOLECCION DOMICILIARIA
DATOS GENERALES

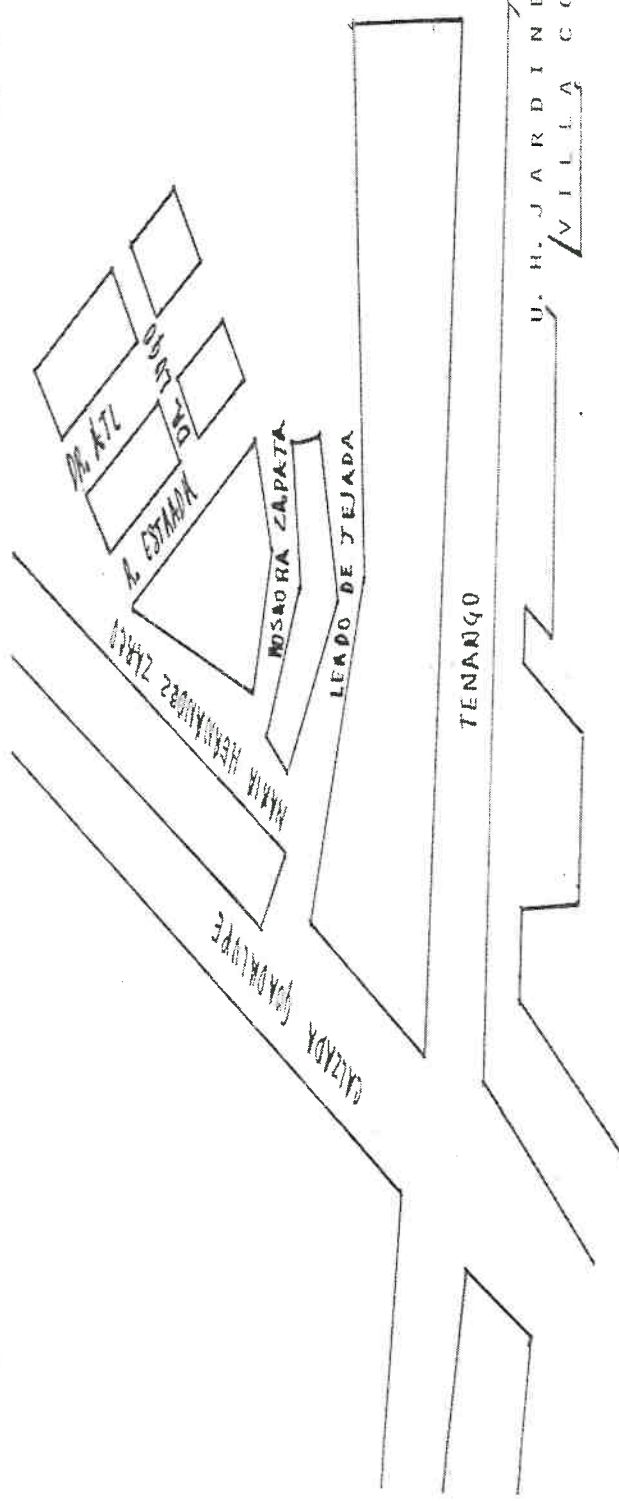
OPERADOR RESPONSABLE: PABLO MARTINEZ RAMIREZ	TIPO DE VEHICULO: CARGA TRASERA SIMULTANEA
PLACAS DE CIRCULACION: 9511 CC	ZONA ATENDIDA: DOS
SECTOR: "A" VILLA COAPA	
DESTINO FINAL: ESTACION DE TRANSFERENCIA COYOACAN	

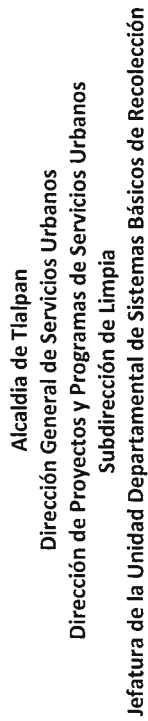




DATOS GENERALES

NUMERO DE RUTA: 018	OPERADOR RESPONSABLE: PABLO MARTINEZ RAMIREZ	TIPO DE VEHICULO: CARGA TRASERA SIMULTANEA
NUMERO ECONOMICO: 1047	PLACAS DE CIRCULACION: 9511 CC	SECTOR: "A" VILLA COAPA
RUTA ASIGNADA: UNIDAD HABITACIONAL JARDINES COAPA		
ESQUEMA DE RECOLECCION: SIMULTANEO - DIARIO		DESTINO FINAL: ESTACION DE TRANSFERENCIA COYOACAN

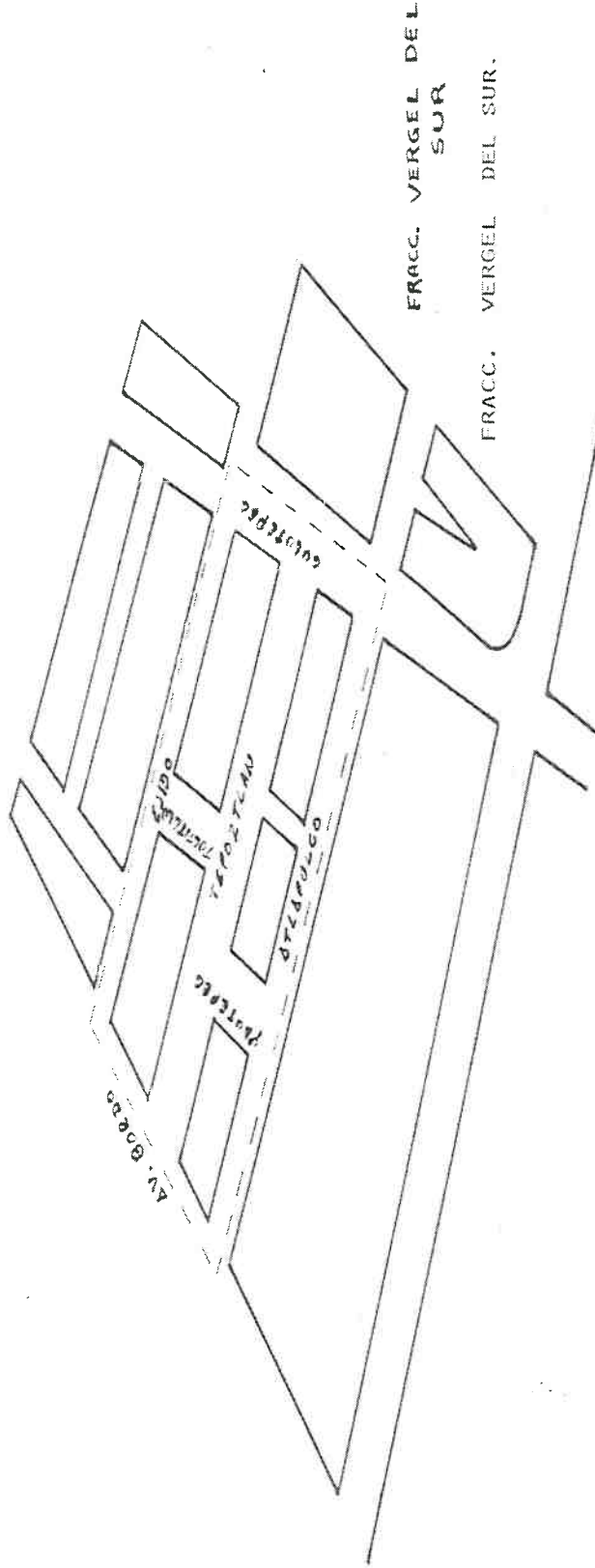




RUTA DE RECOLECCION DOMICILIARIA

DATOS GENERALES

NUMERO DE RUTA: 019	OPERADOR RESPONSABLE: PABLO MARTINEZ RAMIREZ	TIPO DE VEHICULO: CARGA TRASERA SIMULTANEA
NUMERO ECONOMICO: 1047	PLACAS DE CIRCULACION: 9511 CC	SECTOR: "A" VILLA COAPA
RUTA ASIGNADA: FRACCIONAMIENTO VERGEL DEL SUR		
ESQUEMA DE RECOLECCION: SIMULTANEO - DIARIO		DESTINO FINAL: ESTACION DE TRANSFERENCIA COYOACAN



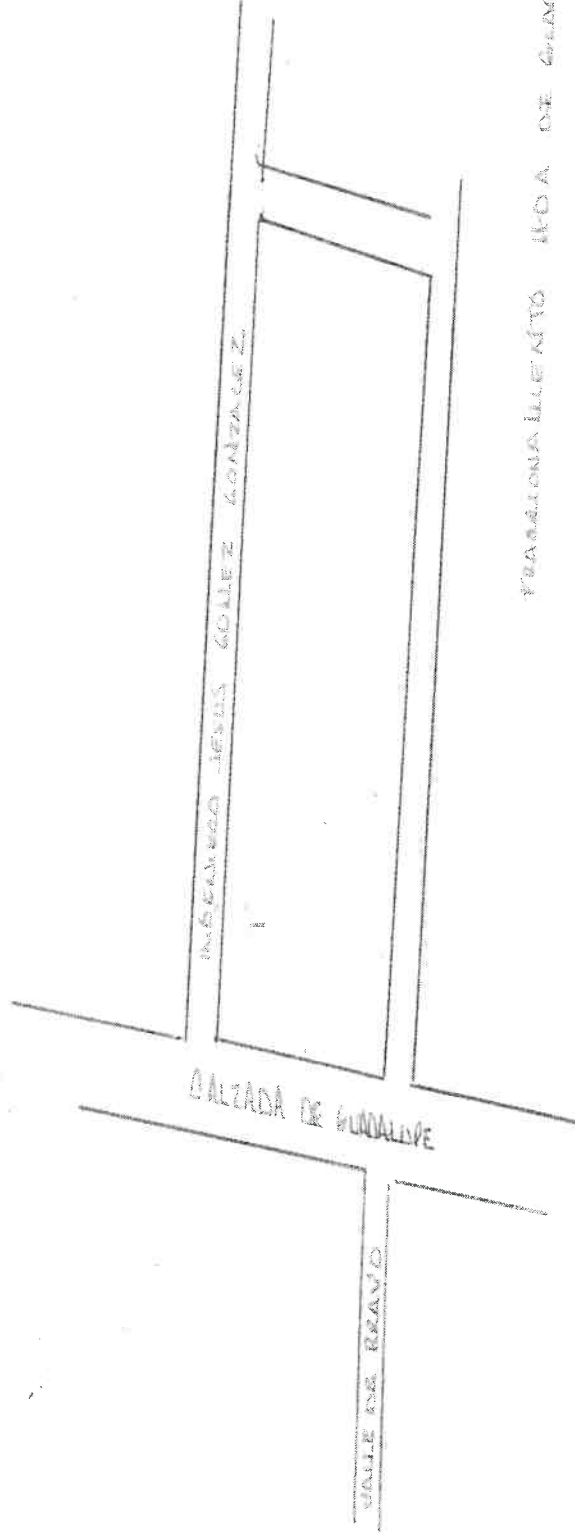


Alcaldía de Tlalpan
Dirección General de Servicios Urbanos
Dirección de Proyectos y Programas de Servicios Urbanos
Subdirección de Limpia
Jefatura de la Unidad Departamental de Sistemas Básicos de Recolección

RUTA DE RECOLECCION DOMICILIARIA

DATOS GENERALES

NUMERO DE RUTA: 020	OPERADOR RESPONSABLE: PABLO MARTINEZ RAMIREZ	TIPO DE VEHICULO: CARGA TRASERA SIMULTANEA
NUMERO ECONOMICO: 1047	PLACAS DE CIRCULACION: 9511 CC	ZONA ATENDIDA: DOS
SECTOR: "A" VILLA COAPA		
RUTA ASIGNADA: FRACCIONAMIENTO RESIDENCIAL HACIENDA DE GUADALUPE		
ESQUEMA DE RECOLECCION: SIMULTANEO - DIARIO		
DESTINO FINAL: ESTACION DE TRANSFERENCIA COYOACAN		



TRANSACCION LLENADO HDA DE GUADALUPE

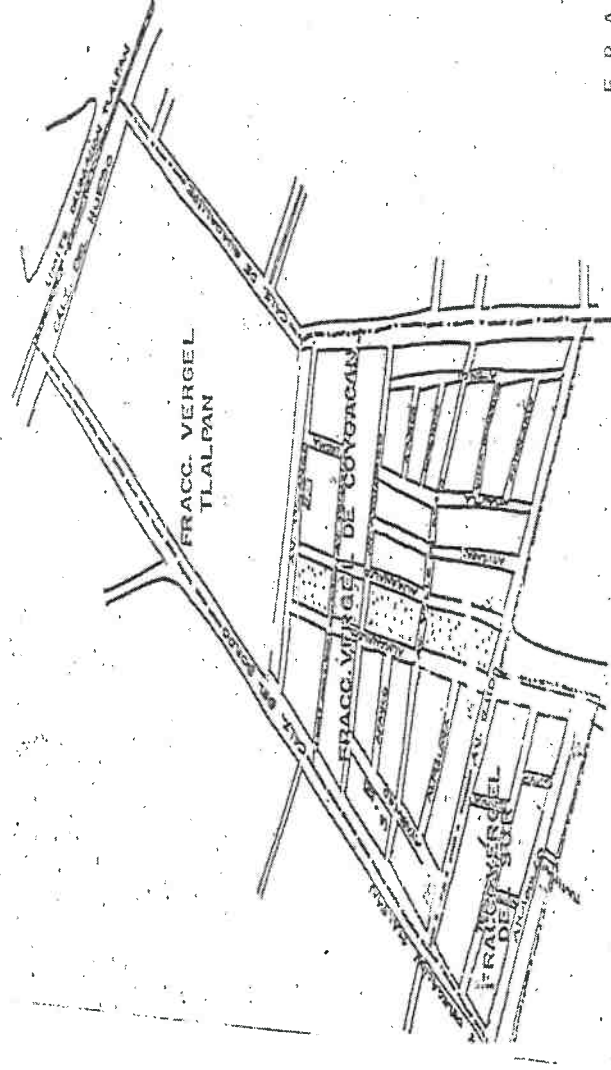


Alcaldia de Tlalpan
Dirección General de Servicios Urbanos
Dirección de Proyectos y Programas de Servicios Urbanos
Subdirección de Limpia
Jefatura de la Unidad Departamental de Sistemas Básicos de Recolección

RUTA DE RECOLECCION DOMICILIARIA

DATOS GENERALES

NUMERO DE RUTA: 021	OPERADOR RESPONSABLE: PABLO MARTINEZ RAMIREZ	TIPO DE VEHICULO: CARGA TRASERA SIMULTANEA
NUMERO ECONOMICO: 1047	PLACAS DE CIRCULACION: 9511 CC	ZONA ATENDIDA: DOS
RUTA ASIGNADA: FRACCIONAMIENTO VERGEL DE TLALPAN		SECTOR: "A" VILLA COAPA
ESQUEMA DE RECOLECCION: SIMULTANEO - DIARIO		DESTINO FINAL: ESTACION DE TRANSFERENCIA COYOACAN



FRACC. VERGEL TLALPAN.

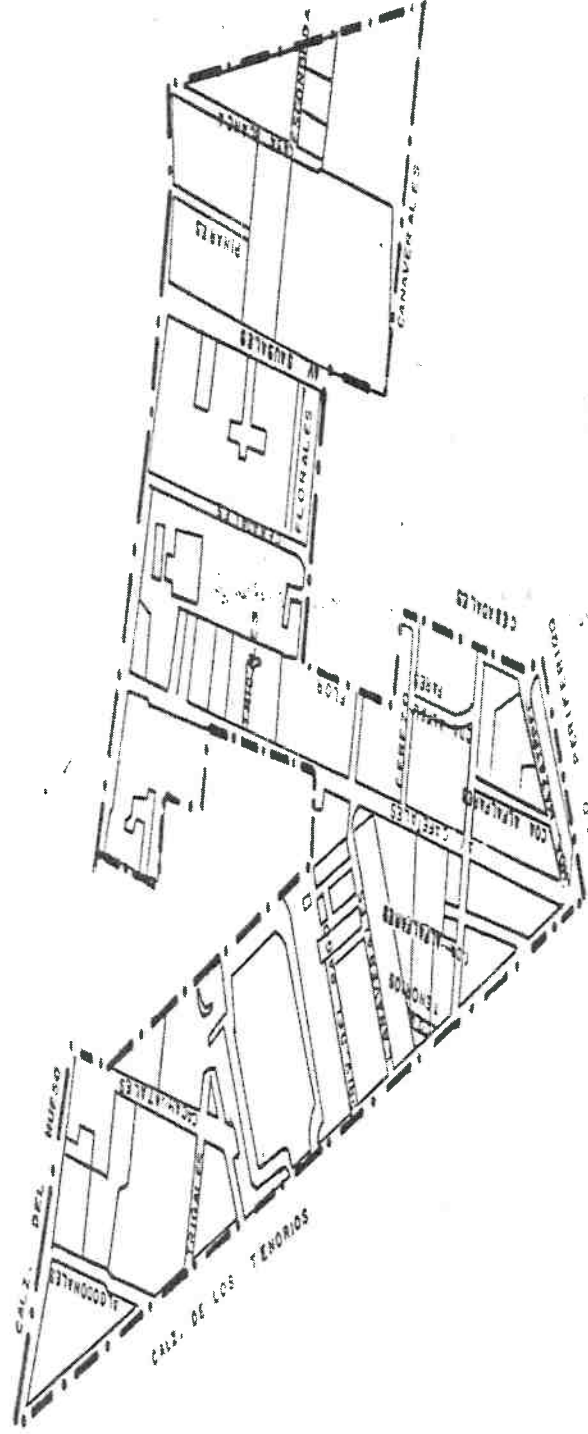


Alcaldía de Tlalpan
Dirección General de Servicios Urbanos
Dirección de Proyectos y Programas de Servicios Urbanos
Subdirección de Limpia
Jefatura de la Unidad Departamental de Sistemas Básicos de Recolección

RUTA DE RECOLECCION DOMICILIARIA

DATOS GENERALES

NUMERO DE RUTA: 022	OPERADOR RESPONSABLE: ALONSO ORTEGA GONZALEZ	TIPO DE VEHICULO: CARGA TRASERA SIMULTANEA
NUMERO ECONOMICO: 1122	PLACAS DE CIRCULACION: 8549 CG	ZONA ATENDIDA: DOS
RUTA ASIGNADA: GRANJAS COAPA		SECTOR: "A" VILLA COAPA
ESQUEMA DE RECOLECCION: SIMULTANEO - CUATRO VECES POR SEMANA		DESTINO FINAL: ESTACION DE TRANSFERENCIA COYOACAN



COL. GRANJAS COAPA

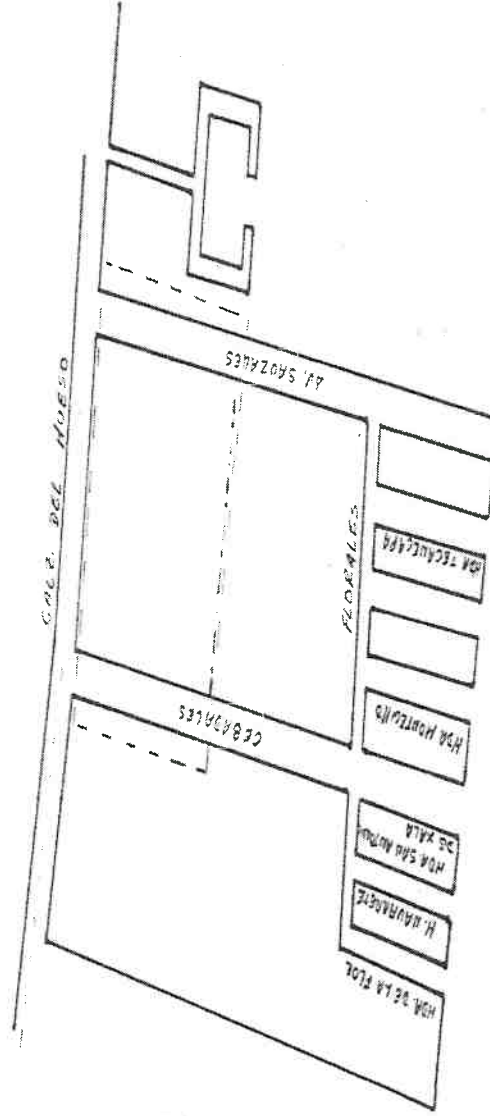


Alcaldía de Tlalpan
Dirección General de Servicios Urbanos
Dirección de Proyectos y Programas de Servicios Urbanos
Subdirección de Limpia
Jefatura de la Unidad Departamental de Sistemas Básicos de Recolección

RUTA DE RECOLECCION DOMICILIARIA

DATOS GENERALES

NUMERO DE RUTA: 023	OPERADOR RESPONSABLE: ALONSO ORTEGA GONZALEZ	TIPO DE VEHICULO: CARGA TRASERA SIMULTANEA
NUMERO ECONOMICO: 1122	PLACAS DE CIRCULACION: 8549 CG	ZONA ATENDIDA: DOS
SECTOR: "A" VILLA COAPA		
RUTA ASIGNADA: UNIDAD HABITACIONAL SAUZALEZ CEBADALES		
ESQUEMA DE RECOLECCION: SIMULTANEO - CUATRO VECES POR SEMANA		
DESTINO FINAL: ESTACION DE TRANSFERENCIA COYOACAN		



U.H. ZAUSALES DEBADALES
SAUZALES

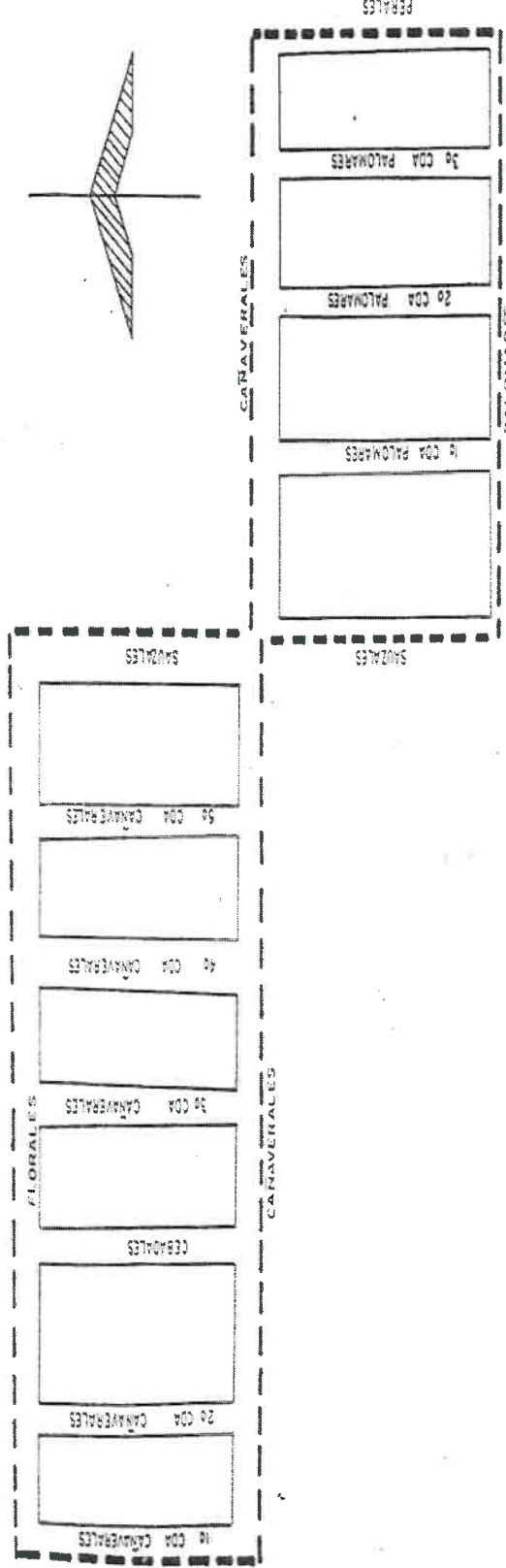


Alcaldía de Tlalpan
Dirección General de Servicios Urbanos
Dirección de Proyectos y Programas de Servicios Urbanos
Subdirección de Limpia
Jefatura de la Unidad Departamental de Sistemas Básicos de Recolección

RUTA DE RECOLECCION DOMICILIARIA

DATOS GENERALES

NUMERO DE RUTA: 024	OPERADOR RESPONSABLE: ALONSO ORTEGA GONZALEZ	TIPO DE VEHICULO: CARGA TRASERA SIMULTANEA
NUMERO ECONOMICO: 1122	PLACAS DE CIRCULACION: 8549 CG	ZONA ATENDIDA: DOS
RUTA ASIGNADA: MAGISTERIAL COAPA		SECTOR: "A" VILLA COAPA
ESQUEMA DE RECOLECCION: SIMULTANEO - CUATRO VECES POR SEMANA		DESTINO FINAL: ESTACION DE TRANSFERENCIA COYOACAN



COL. MAGISTERIAL COAPA

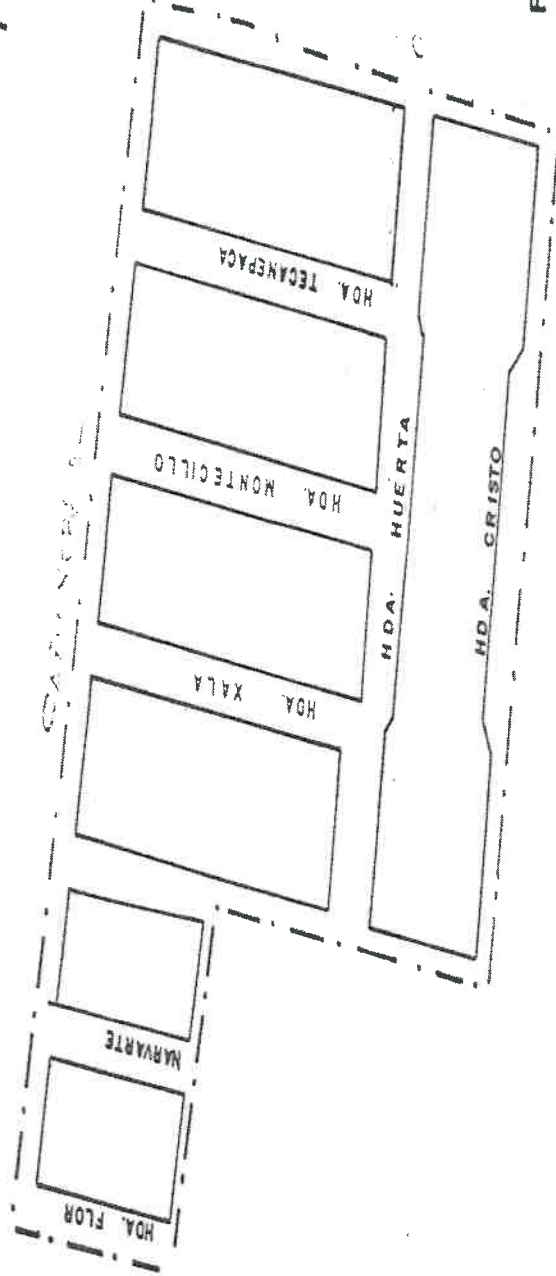


Alcalía de Tlalpan
Dirección General de Servicios Urbanos
Dirección de Proyectos y Programas de Servicios Urbanos
Subdirección de Limpia
Jefatura de la Unidad Departamental de Sistemas Básicos de Recolección

RUTA DE RECOLECCION DOMICILIARIA

DATOS GENERALES

NUMERO DE RUTA: 025	OPERADOR RESPONSABLE: ALONSO ORTEGA GONZALEZ	TIPO DE VEHICULO: CARGA TRASERA SIMULTANEA
NUMERO ECONOMICO: 1122	PLACAS DE CIRCULACION: 8549 CG	ZONA ATENDIDA: DOS
RUTA ASIGNADA: FRACCIONAMIENTO VILLA CUEMANCO		SECTOR: "A" VILLA COAPA
ESQUEMA DE RECOLECCION: SIMULTANEO - CUATRO VECES POR SEMANA		DESTINO FINAL: ESTACION DE TRANSFERENCIA COYOACAN



FRACC. VILLA
CUEMANCO

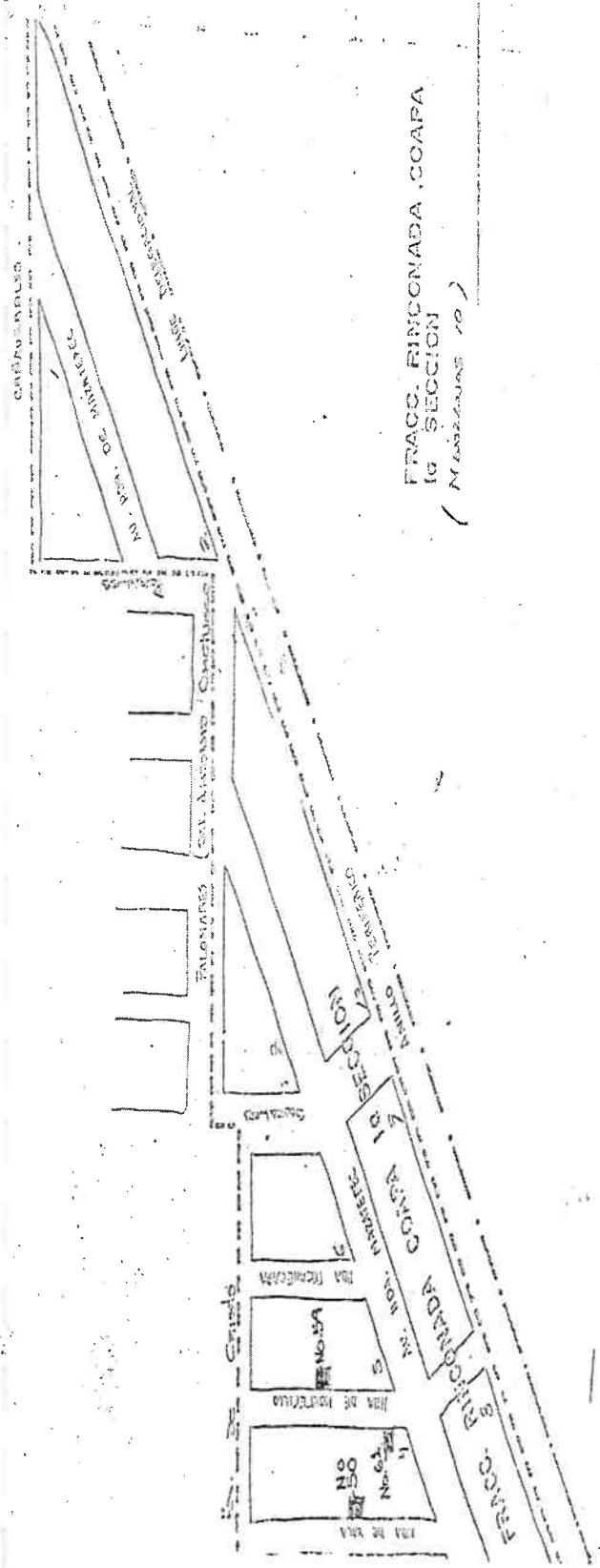


Alcalía de Tlalpan
Dirección General de Servicios Urbanos
Dirección de Proyectos y Programas de Servicios Urbanos
Subdirección de Limpia
Jefatura de la Unidad Departamental de Sistemas Básicos de Recolección

RUTA DE RECOLECCION DOMICILIARIA

DATOS GENERALES

NUMERO DE RUTA: 026	OPERADOR RESPONSABLE: ALONSO ORTEGA GONZALEZ	TIPO DE VEHICULO: CARGA TRASERA SIMULTANEA
NUMERO ECONOMICO: 1122	PLACAS DE CIRCULACION: 8549 CG	ZONA ATENDIDA: DOS
RUTA ASIGNADA: FRACCIONAMIENTO RINCONADA COAPA 1RA SECCION		
ESQUEMA DE RECOLECCION: SIMULTANEO - CUATRO VECES POR SEMANA		
DESTINO FINAL: ESTACION DE TRANSFERENCIA COYOACAN		



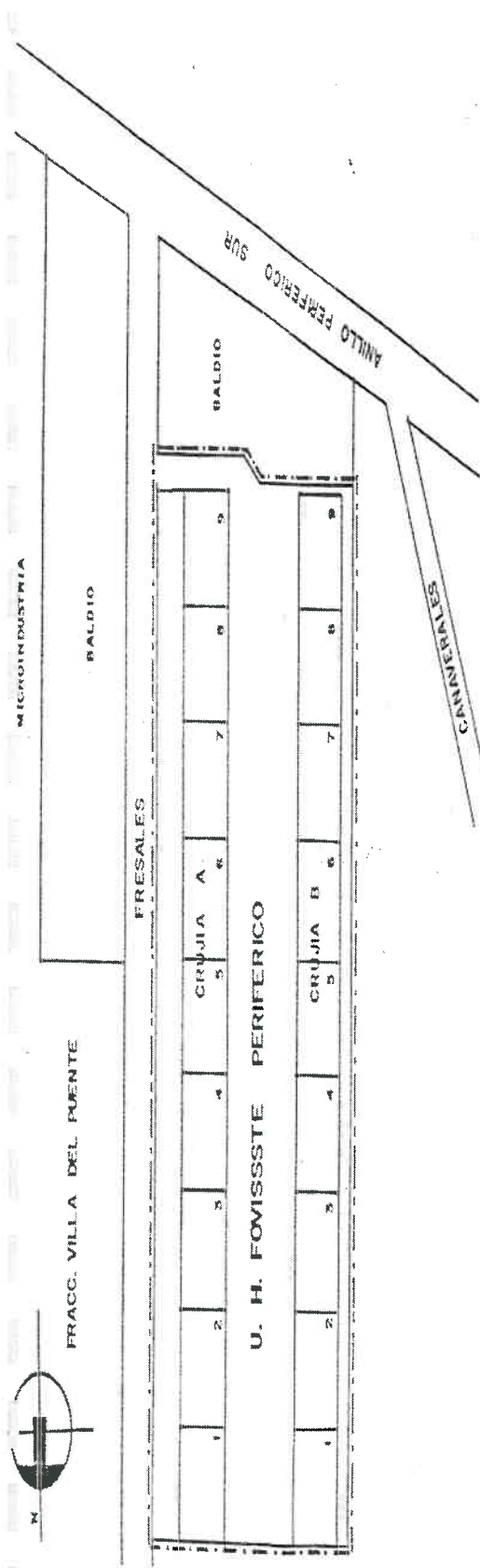


Alcaldía de Tlalpan
Dirección General de Servicios Urbanos
Dirección de Proyectos y Programas de Servicios Urbanos
Subdirección de Limpia
Jefatura de la Unidad Departamental de Sistemas Básicos de Recolección

RUTA DE RECOLECCION DOMICILIARIA

DATOS GENERALES

NUMERO DE RUTA: 027	OPERADOR RESPONSABLE: ALONSO ORTEGA GONZALEZ	TIPO DE VEHICULO: CARGA TRASERA SIMULTANEA
NUMERO ECONOMICO: 1122	PLACAS DE CIRCULACION: 8549 CG	ZONA ATENDIDA: DOS
RUTA ASIGNADA: UNIDAD HABITACIONAL FOVISSSTE PERIFERICO		SECTOR: "A" VILLA COAPA
ESQUEMA DE RECOLECCION: SIMULTANEO - CUATRO VECES POR SEMANA		DESTINO FINAL: ESTACION DE TRANSFERENCIA COYOACAN



UNIDAD HABITACIONAL FOVISSSTE PERIFERICO

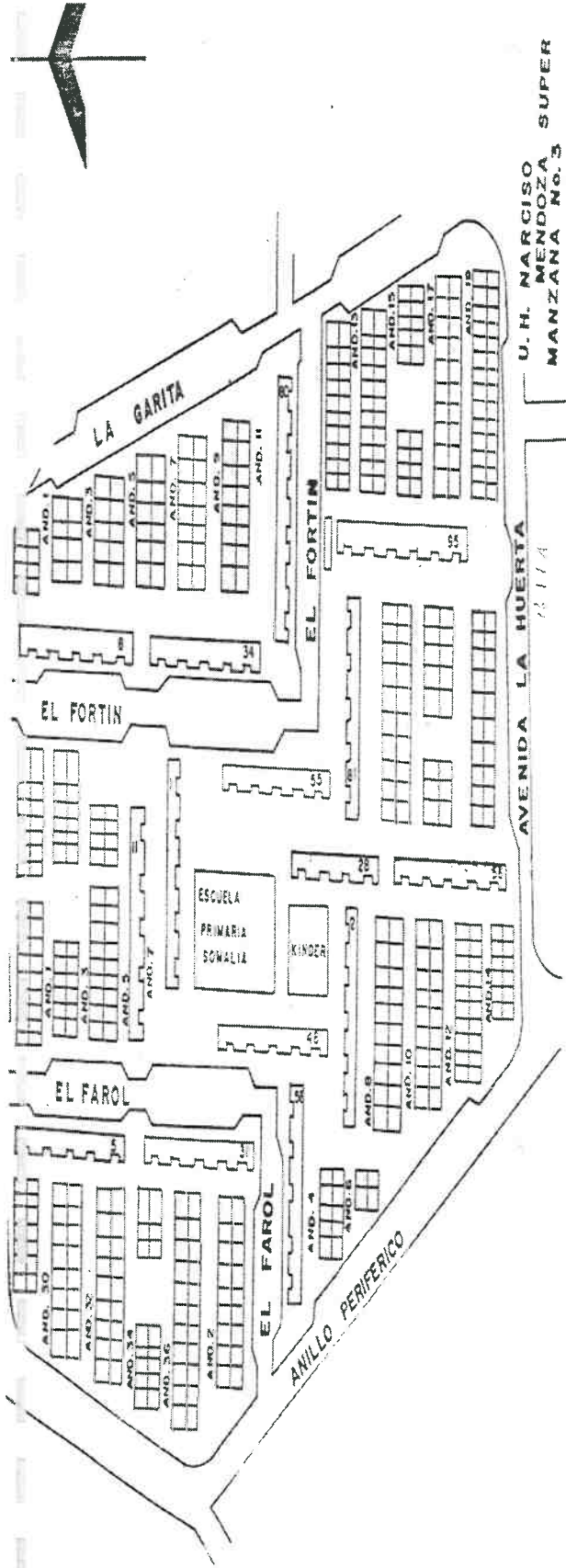


Alcalía de Tlalpan
Dirección General de Servicios Urbanos
Dirección de Proyectos y Programas de Servicios Urbanos
Subdirección de Limpia
Jefatura de la Unidad Departamental de Sistemas Básicos de Recolección

RUTA DE RECOLECCION DOMICILIARIA

DATOS GENERALES

NUMERO DE RUTA: 028	OPERADOR RESPONSABLE: PABLO GARCIA JIMENEZ	TIPO DE VEHICULO: CARGA TRASERA SIMULTANEA
NUMERO ECONOMICO: 1258	PLACAS DE CIRCULACION: 5800CK	ZONA ATENDIDA: DOS
SECTOR: "A" VILLA COAPA		
RUTA ASIGNADA: UNIDAD HABITACIONAL NARCISO MENDOZA SUPER MANZANA 3		
ESQUEMA DE RECOLECCION: SIMULTANEO - DIARIO		
DESTINO FINAL: ESTACION DE TRANSFERENCIA COYOACAN		



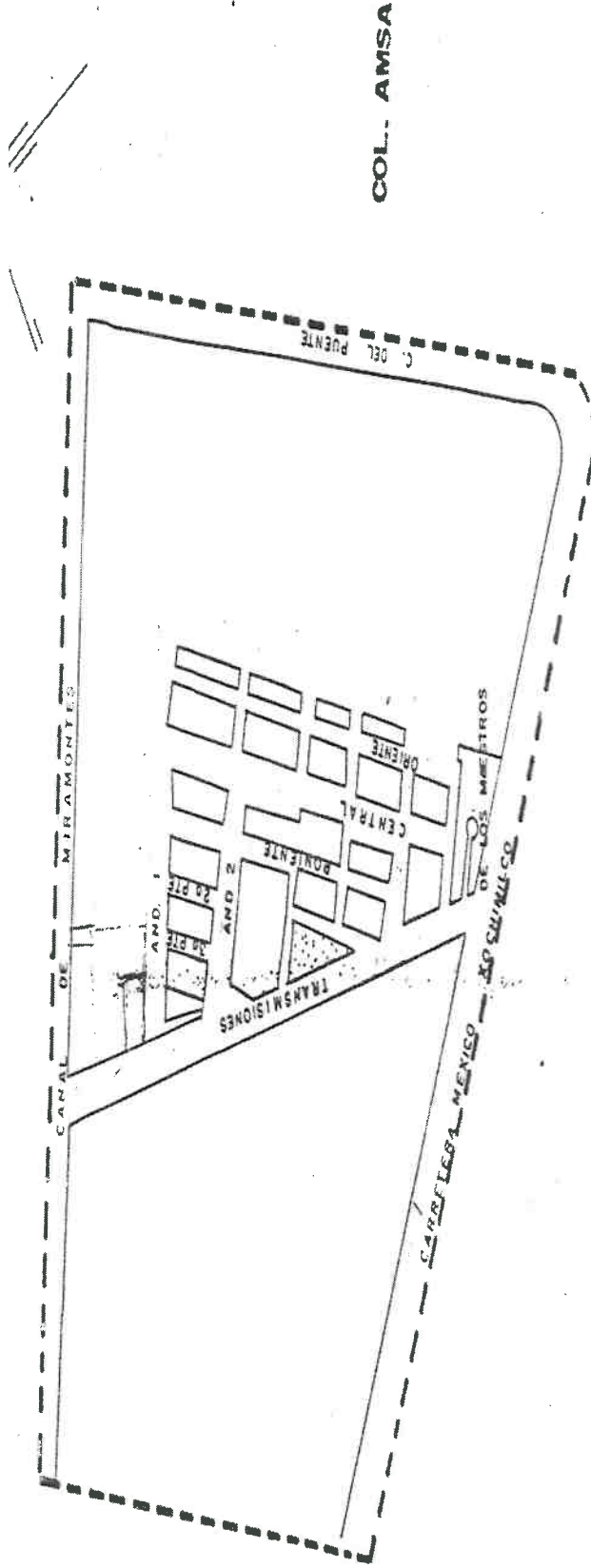


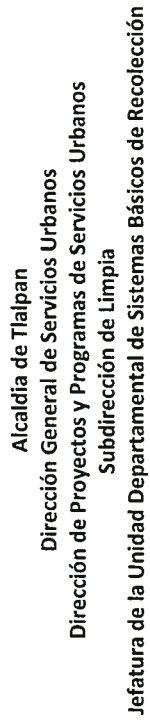
Alcaldía de Tlalpan
Dirección General de Servicios Urbanos
Dirección de Proyectos y Programas de Servicios Urbanos
Subdirección de Limpia
Jefatura de la Unidad Departamental de Sistemas Básicos de Recolección

RUTA DE RECOLECCION DOMICILIARIA

DATOS GENERALES

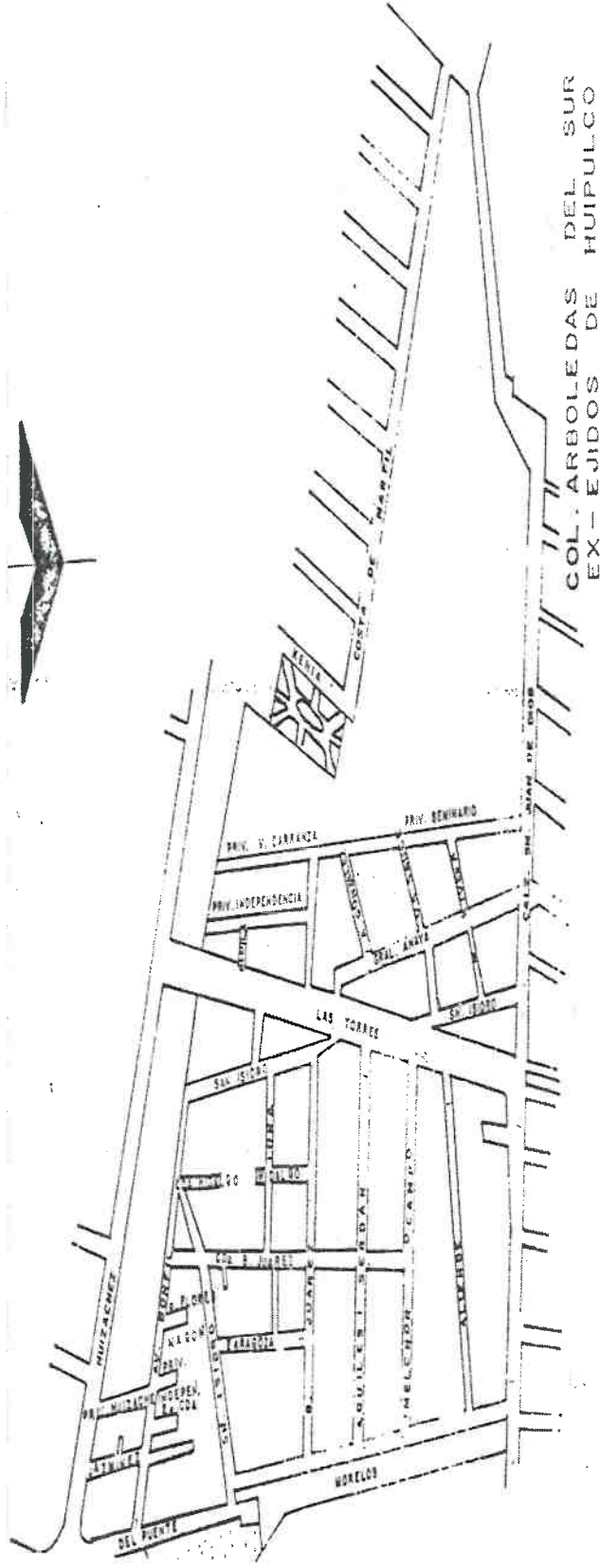
NUMERO DE RUTA: 029	OPERADOR RESPONSABLE: GONZALO HERRERA RETAMA	TIPO DE VEHICULO: CARGA TRASERA SIMULTANEA
NUMERO ECONOMICO: 1259	PLACAS DE CIRCULACION: 5801 CK	ZONA ATENDIDA: DOS
RUTA ASIGNADA: AMSA	SECTOR: "A" VILLA COAPA	
ESQUEMA DE RECOLECCION: SIMULTANEO - DIARIO	DESTINO FINAL: ESTACION DE TRANSFERENCIA COYOACAN	





DATOS GENERALES

NUMERO DE RUTA: 030	OPERADOR RESPONSABLE: GONZALO HERRERA RETAMA		TIPO DE VEHICULO: CARGA TRASERA SIMULTANEA
NUMERO ECONOMICO: 1259	PLACAS DE CIRCULACION: 5801 CK	ZONA ATENDIDA: DOS	SECTOR: "A" VILLA COAPA
RUTA ASIGNADA: EJIDOS DE HUIPULCO			
ESQUEMA DE RECOLECCION: SIMULTANEO - DIARIO		DESTINO FINAL: ESTACION DE TRANSFERENCIA COYOACAN	



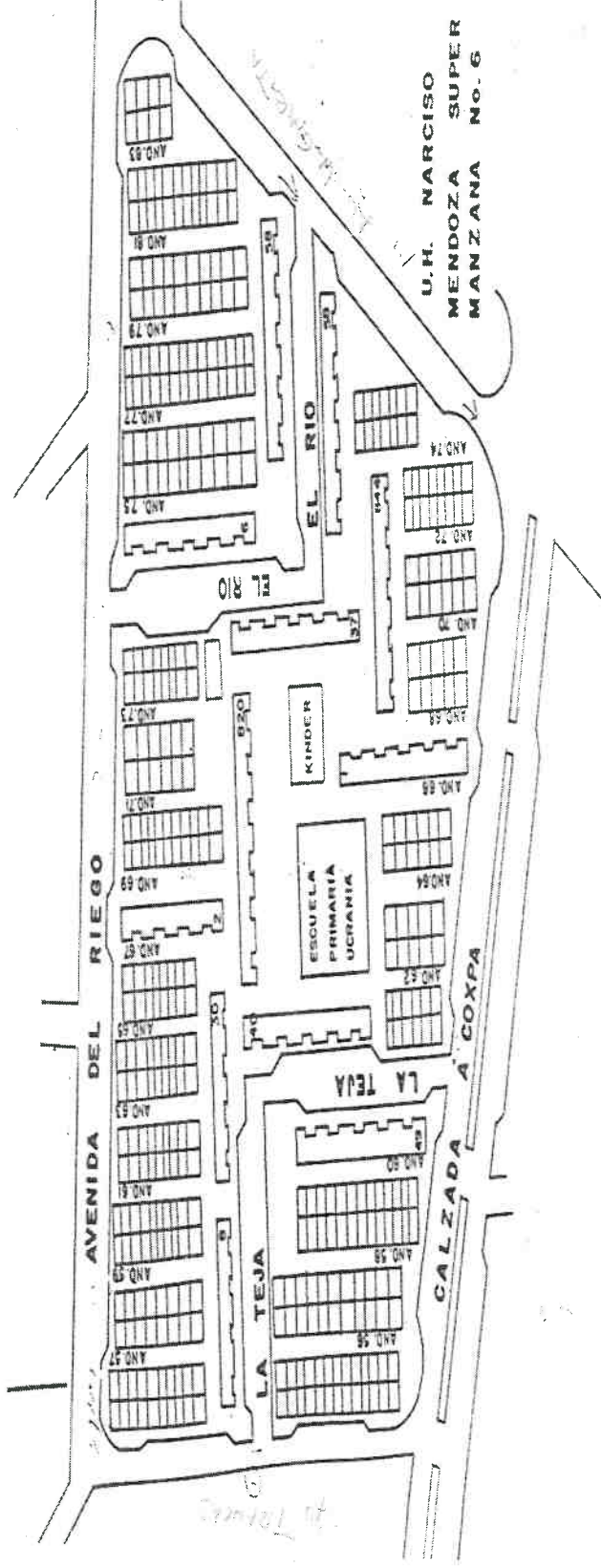


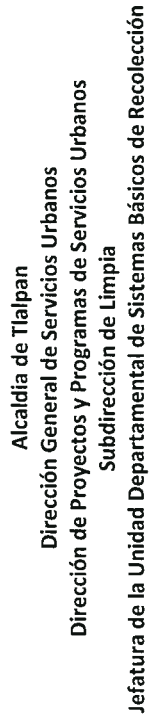
Alcalía de Tlalpan
Dirección General de Servicios Urbanos
Dirección de Proyectos y Programas de Servicios Urbanos
Subdirección de Limpia
Jefatura de la Unidad Departamental de Sistemas Básicos de Recolección

RUTA DE RECOLECCION DOMICILIARIA

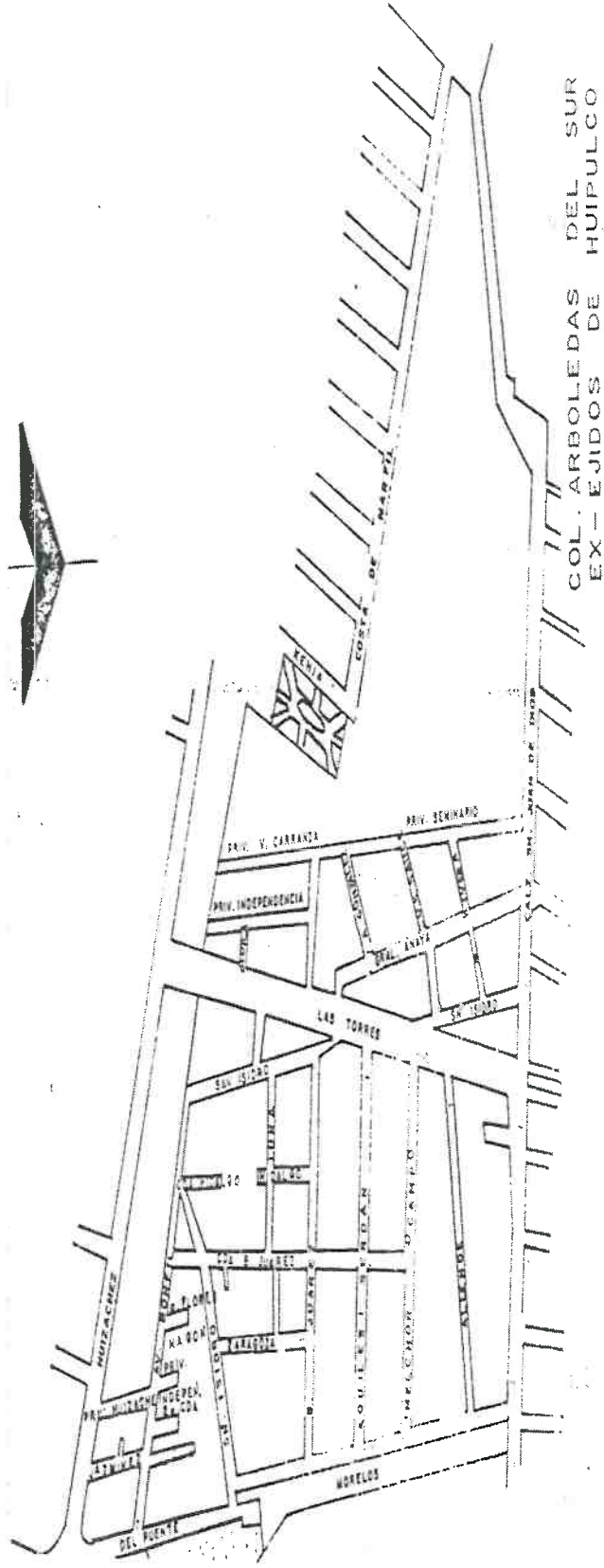
DATOS GENERALES

NUMERO DE RUTA: 031	OPERADOR RESPONSABLE: RAFAEL VILLANUEVA AGUILAR	TIPO DE VEHICULO: CARGA TRASERA SIMULTAN
NUMERO ECONOMICO: 1372	PLACAS DE CIRCULACION: 6454 CM	ZONA ATENDIDA: DOS
RUTA ASIGNADA: NARCISO MENDOZA SUPER MANZANA 6		SECTOR: "A" VILLA COAPA
ESQUEMA DE RECOLECCION: SIMULTANEO - DIARIO		DESTINO FINAL: ESTACION DE TRANSFERENCIA COYOACAN





NUMERO DE RUTA: 032	OPERADOR RESPONSABLE: RAFAEL VILLANUEVA AGUILAR	TIPO DE VEHICULO: CARGA TRASERA SIMULTANEA
NUMERO ECONOMICO: 1372	PLACAS DE CIRCULACION: 6454 CM	ZONA ATENDIDA: DOS
RUTA ASIGNADA: ARBOLEDAS DEL SUR		
ESQUEMA DE RECOLECCION: SIMULTANEO - DIARIO		DESTINO FINAL: ESTACION DE TRANSFERENCIA COVOACAN



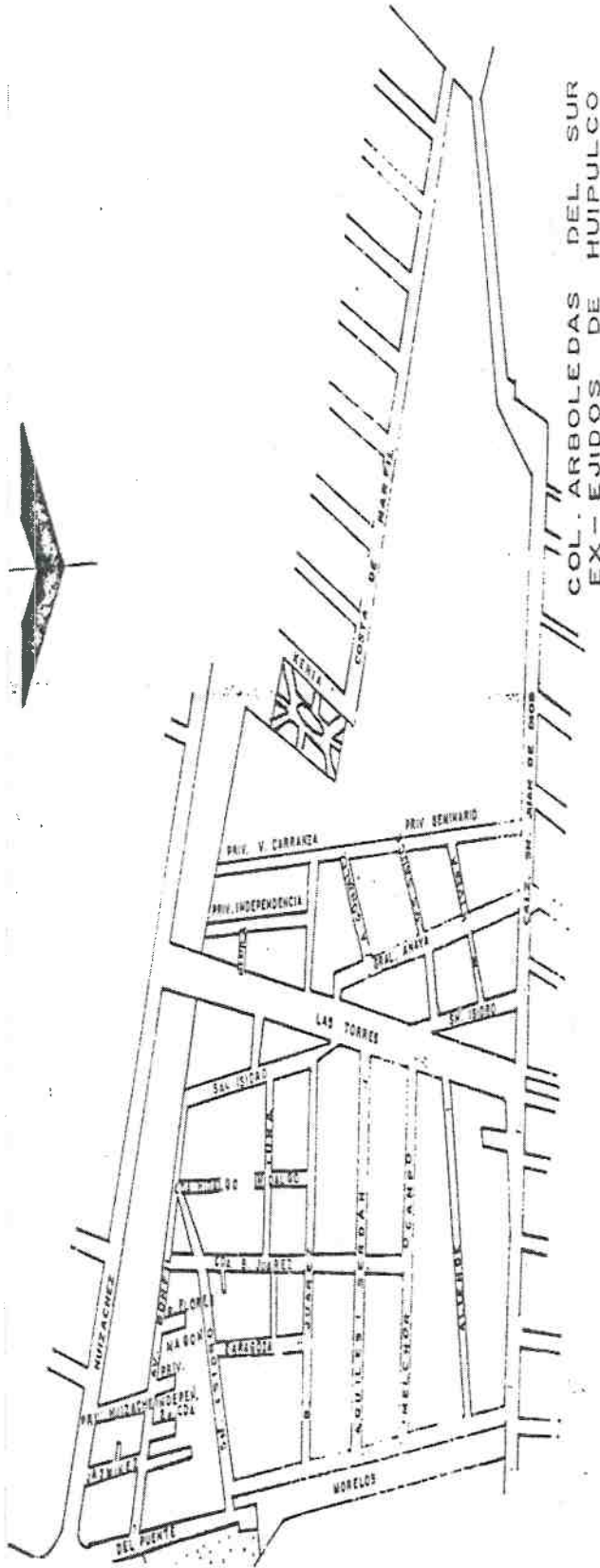


Alcaldía de Tlalpan
Dirección General de Servicios Urbanos
Dirección de Proyectos y Programas de Servicios Urbanos
Subdirección de Limpia
Jefatura de la Unidad Departamental de Sistemas Básicos de Recolección

RUTA DE RECOLECCION DOMICILIARIA

DATOS GENERALES

NUMERO DE RUTA: 033	OPERADOR RESPONSABLE: IVAN HERNANDEZ ORTIZ	TIPO DE VEHICULO: CARGA TRASERA SIMULTANEA
NUMERO ECONOMICO: 1393	PLACAS DE CIRCULACION: 6815 CM	ZONA ATENDIDA: DOS
RUTA ASIGNADA: ARBOLEDAS DEL SUR		SECTOR: "A" VILLA COAPA
ESQUEMA DE RECOLECCION: SIMULTANEO - DIARIO		
DESTINO FINAL: ESTACION DE TRANSFERENCIA COYOACAN		



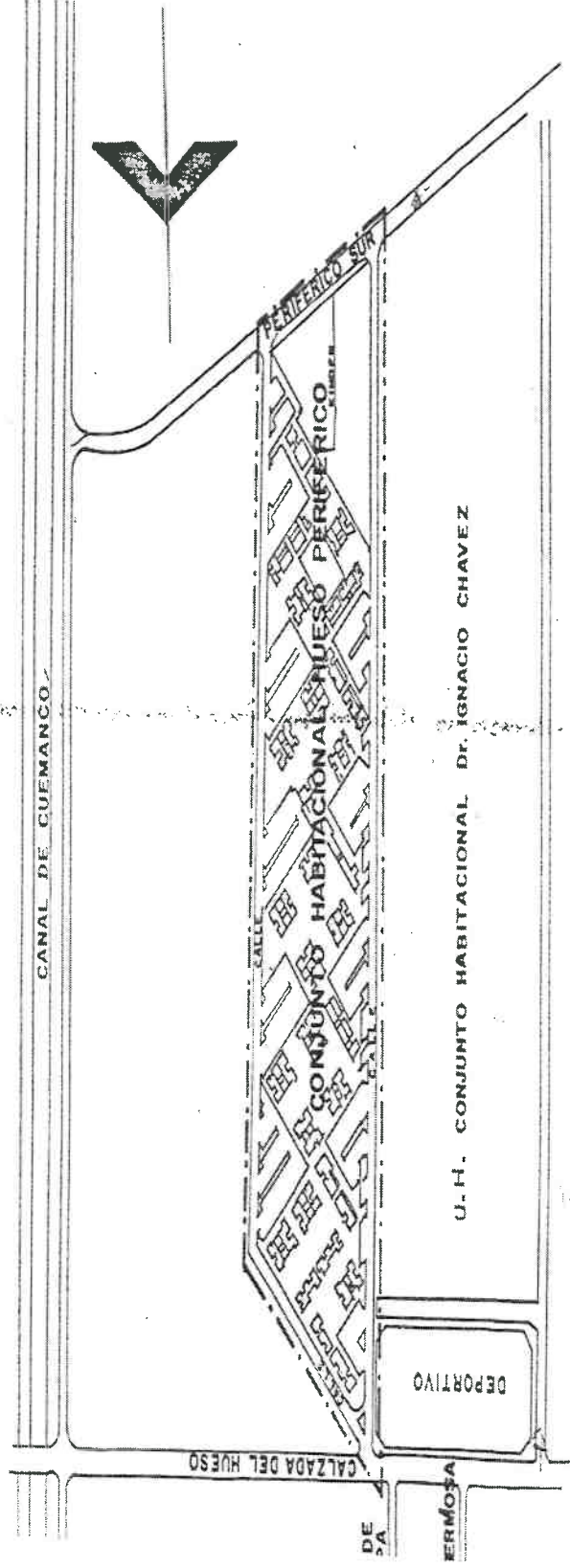


Alcaldia de Tlalpan
Dirección General de Servicios Urbanos
Dirección de Proyectos y Programas de Servicios Urbanos
Subdirección de Limpia
Jefatura de la Unidad Departamental de Sistemas Básicos de Recolección

RUTA DE RECOLECCION DOMICILIARIA

DATOS GENERALES

NUMERO DE RUTA: 034	OPERADOR RESPONSABLE: IVAN HERNANDEZ ORTIZ	TIPO DE VEHICULO: CARGA TRASERA SIMULTANEA
NUMERO ECONOMICO: 1393	PLACAS DE CIRCULACION: 6815 CM	ZONA ATENDIDA: DOS
RUTA ASIGNADA: UNIDAD HABITACIONAL DR. IGNACIO CHAVEZ Y UNIDAD HABITACIONAL HUESO PERIFERICO		SECTOR: "A" VILLA COAPA
ESQUEMA DE RECOLECCION: SIMULTANEO - DIARIO		DESTINO FINAL: ESTACION DE TRANSFERENCIA COYOACAN



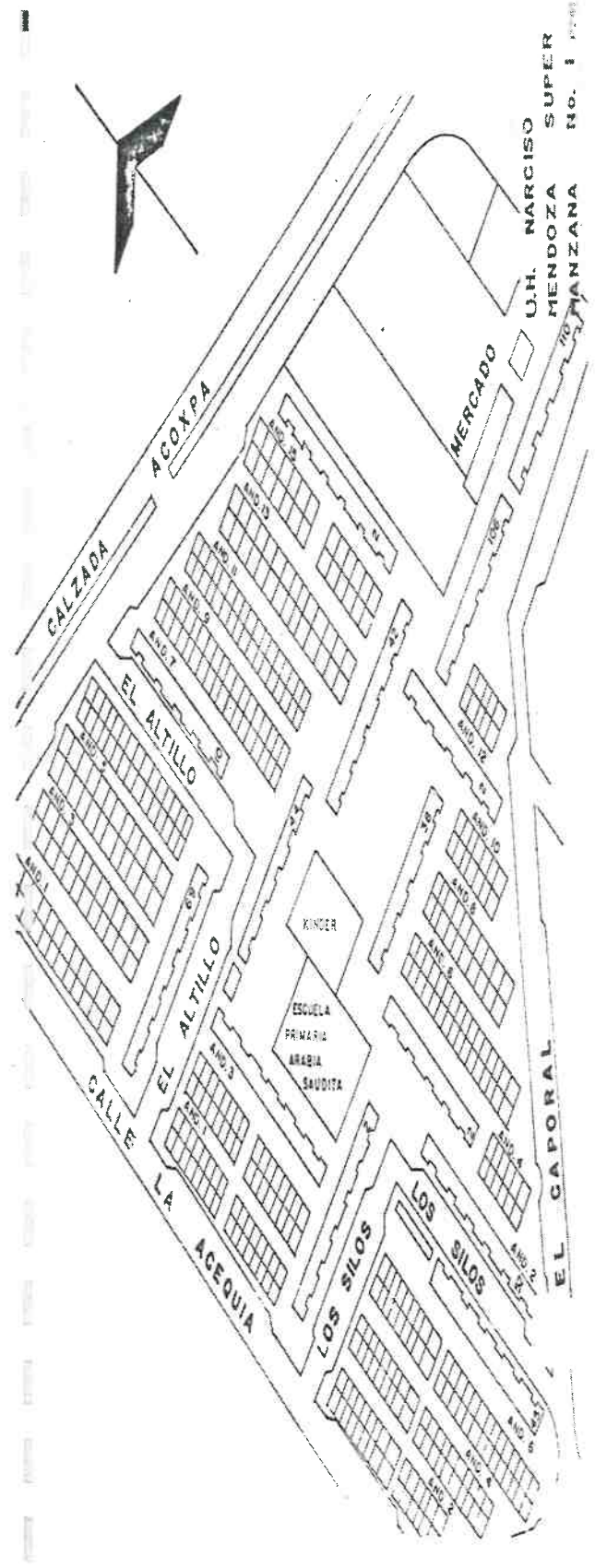


Alcaldía de Talpan
Dirección General de Servicios Urbanos
Dirección de Proyectos y Programas de Servicios Urbanos
Subdirección de Limpia
Jefatura de la Unidad Departamental de Sistemas Básicos de Recolección

RUTA DE RECOLECCION DOMICILIARIA

DATOS GENERALES

NUMERO DE RUTA: 035	OPERADOR RESPONSABLE: JAIME FUENTES RODRIGUEZ	TIPO DE VEHICULO: CARGA TRASERA SIMULTANEA
NUMERO ECONOMICO: 1394	PLACAS DE CIRCULACION: 6815 CM	ZONA ATENDIDA: DOS
RUTA ASIGNADA: UNIDAD HABITACIONAL NARCISO MENDOZA SUPER MANZANA 1		
ESQUEMA DE RECOLECCION: SIMULTANEO - DIARIO		
DESTINO FINAL: ESTACION DE TRANSFERENCIA COYOACAN		



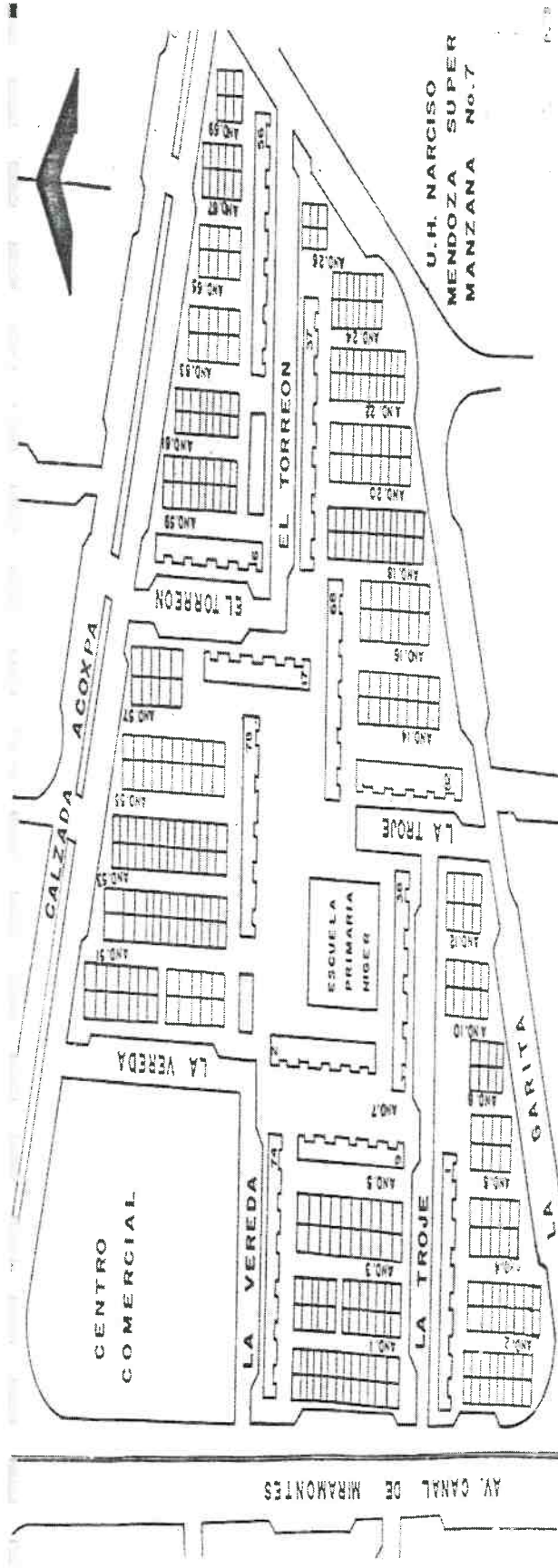


Alcalía de Tlalpan
Dirección General de Servicios Urbanos
Dirección de Proyectos y Programas de Servicios Urbanos
Subdirección de Limpia
Jefatura de la Unidad Departamental de Sistemas Básicos de Recolección

RUTA DE RECOLECCION DOMICILIARIA

DATOS GENERALES

NUMERO DE RUTA: 036	OPERADOR RESPONSABLE: MARTIN SERNA PAREDES	TIPO DE VEHICULO: CARGA TRASERA SIMULTANEA
NUMERO ECONOMICO: 1395	PLACAS DE CIRCULACION: 6823 CM	ZONA ATENDIDA: DOS
RUTA ASIGNADA: UNIDAD HABITACIONAL NARCISO MENDOZA SUPER MANZANA 7		
ESQUEMA DE RECOLECCION: SIMULTANEO - DIARIO		
DESTINO FINAL: ESTACION DE TRANSFERENCIA COYOACAN		

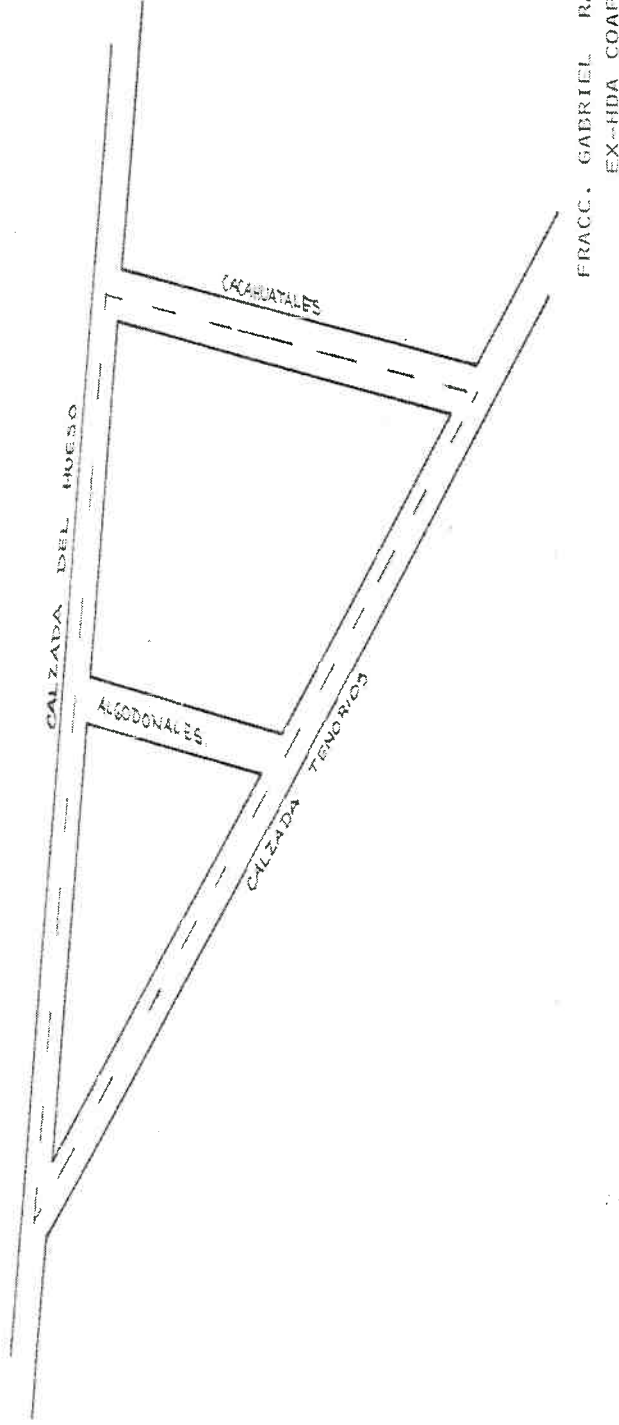


Alcaldía de Tlalpan
Dirección General de Servicios Urbanos
Dirección de Proyectos y Programas de Servicios Urbanos
Subdirección de Limpia
Jefatura de la Unidad Departamental de Sistemas Básicos de Recolección

RUTA DE RECOLECCION DOMICILIARIA

DATOS GENERALES

NUMERO DE RUTA: 037	OPERADOR RESPONSABLE: AGUSTIN MEDINA MARTINEZ		TIPO DE VEHICULO: CARGA TRASERA SIMULTANEA
NUMERO ECONOMICO: 1452	PLACAS DE CIRCULACION: 9812 CM	ZONA ATENDIDA: DOS	SECTOR: "A" VILLA COAPA
RUTA ASIGNADA: FRACCIONAMIENTO GABRIEL RAMOS MILLAN			
ESQUEMA DE RECOLECCION: SIMULTANEO - CUATRO VECES POR SEMANA		DESTINO FINAL: ESTACION DE TRANSFERENCIA COYOACAN	



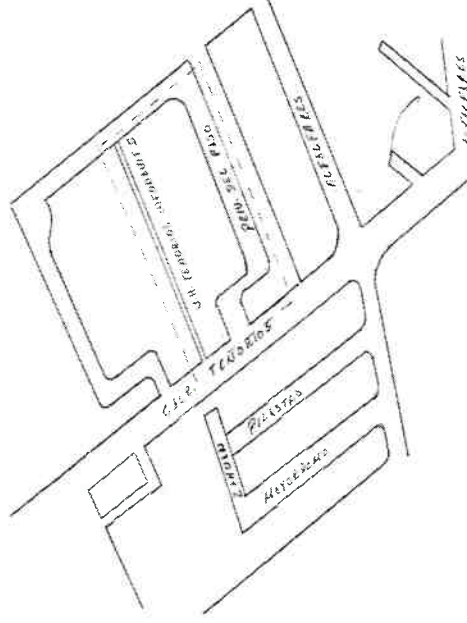
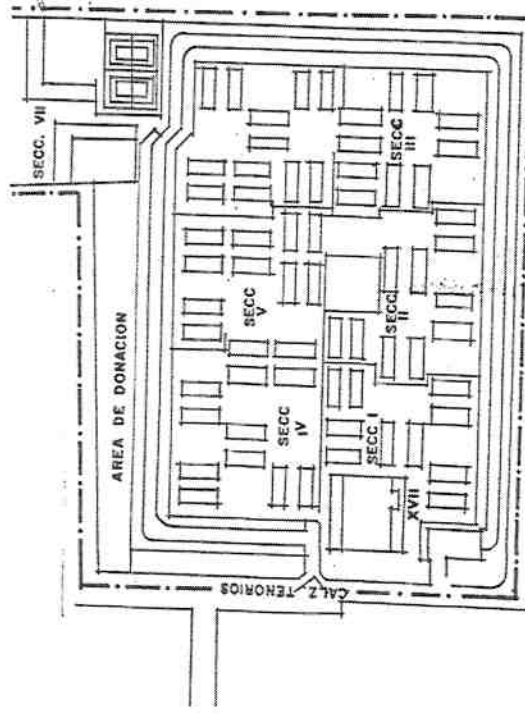


Alcalía de Tlalpan
Dirección General de Servicios Urbanos
Dirección de Proyectos y Programas de Servicios Urbanos
Subdirección de Limpia
Jefatura de la Unidad Departamental de Sistemas Básicos de Recolección

RUTA DE RECOLECCION DOMICILIARIA

DATOS GENERALES

NUMERO DE RUTA: 038	OPERADOR RESPONSABLE: AGUSTIN MEDINA MARTINEZ	TIPO DE VEHICULO: CARGA TRASERA SIMULTANEA
NUMERO ECONOMICO: 1452	PLACAS DE CIRCULACION: 9812 CM	ZONA ATENDIDA: DOS
RUTA ASIGNADA: UNIDAD HABITACIONAL TENORIOS INFONAVIT I Y II		
ESQUEMA DE RECOLECCION: SIMULTANEO - CUATRO VECES POR SEMANA		
DESTINO FINAL: ESTACION DE TRANSFERENCIA COYOACAN		



U.H. TENORIOS INFONAVIT I

CONJUNTO HABITACIONAL TENORIOS INFONAVIT. I

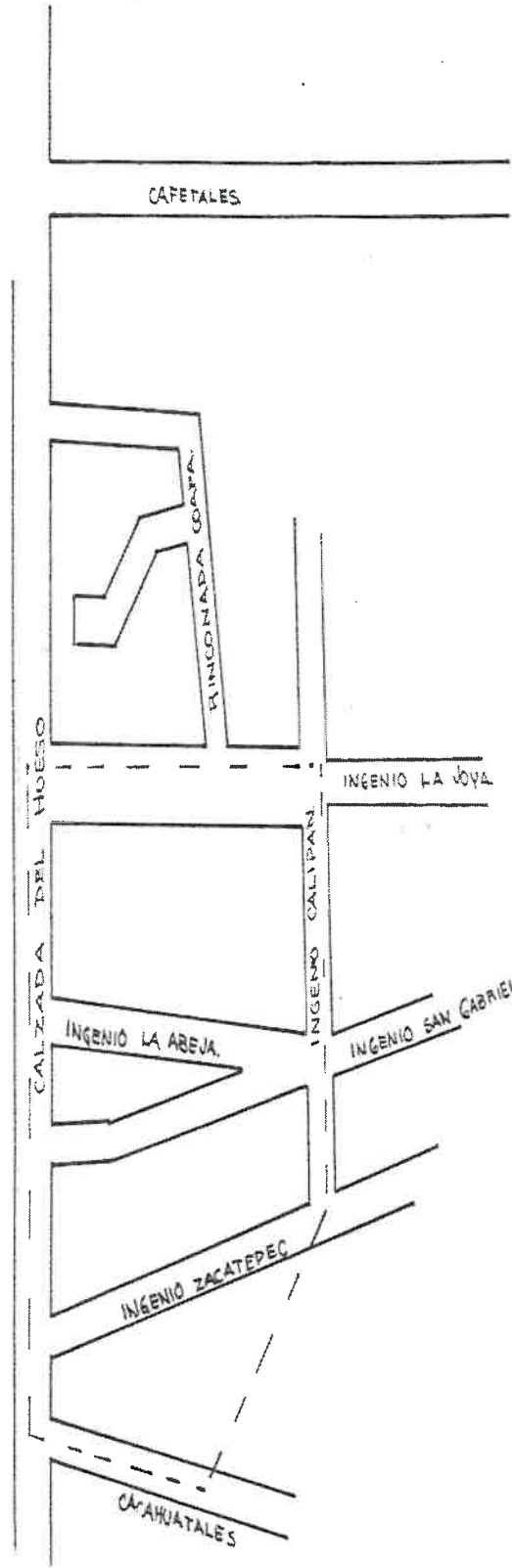


Alcaldía de Tlalpan
Dirección General de Servicios Urbanos
Dirección de Proyectos y Programas de Servicios Urbanos
Subdirección de Limpia
Jefatura de la Unidad Departamental de Sistemas Básicos de Recolección

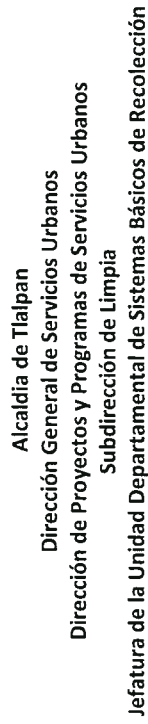
RUTA DE RECOLECCION DOMICILIARIA

DATOS GENERALES

NUMERO DE RUTA: 039	OPERADOR RESPONSABLE: AGUSTIN MEDINA MARTINEZ	TIPO DE VEHICULO: CARGA TRASERA SIMULTANEA
NUMERO ECONOMICO: 1452	PLACAS DE CIRCULACION: 9812 CM	ZONA ATENDIDA: DOS
RUTA ASIGNADA: FRACCIONAMIENTO RESIDENCIAL HACIENDA COAPA 2DA SECCION		
ESQUEMA DE RECOLECCION: SIMULTANEO - CUATRO VECES POR SEMANA		
DESTINO FINAL: ESTACION DE TRANSFERENCIA COYOACAN		

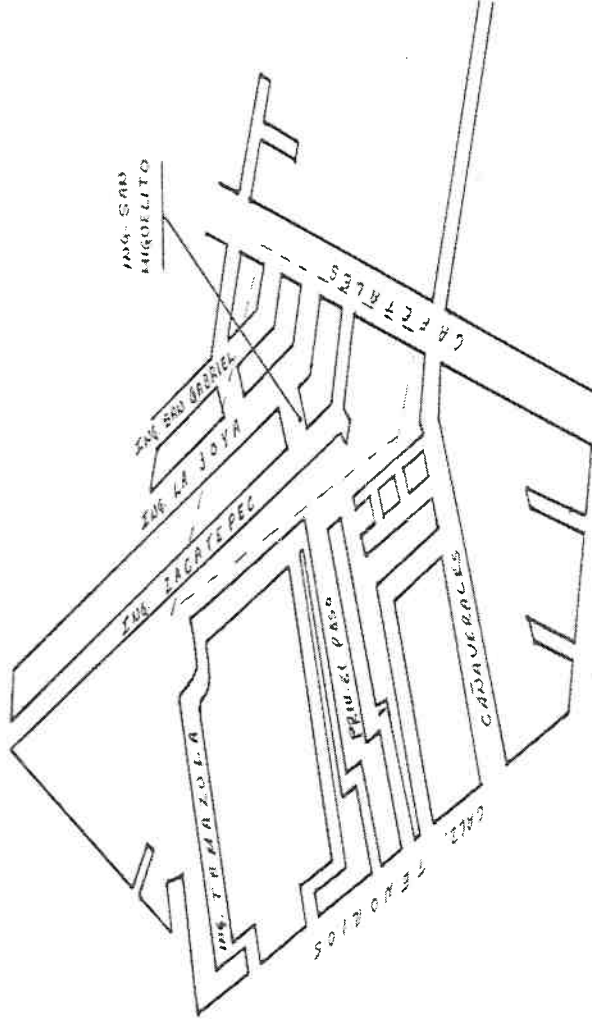


FRACC. RES. HDA. COAPA

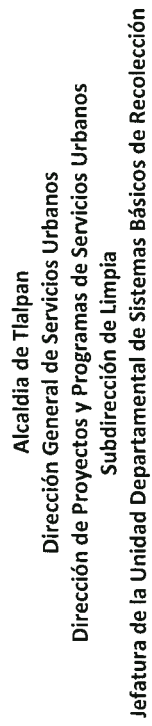


DATOS GENERALES

NUMERO DE RUTA: 040	OPERADOR RESPONSABLE: AGUSTIN MEDINA MARTINEZ	TIPO DE VEHICULO: CARGA TRASERA SIMULTANEA
NUMERO ECONOMICO: 1452	PLACAS DE CIRCULACION: 9812 CM	ZONA ATENDIDA: DOS
RUTA ASIGNADA: FRACCIONAMIENTO VILLA BENALMADENA		
ESQUEMA DE RECOLECCION: SIMULTANEO - CUATRO VECES POR SEMANA		DESTINO FINAL: ESTACION DE TRANSFERENCIA COYOACAN

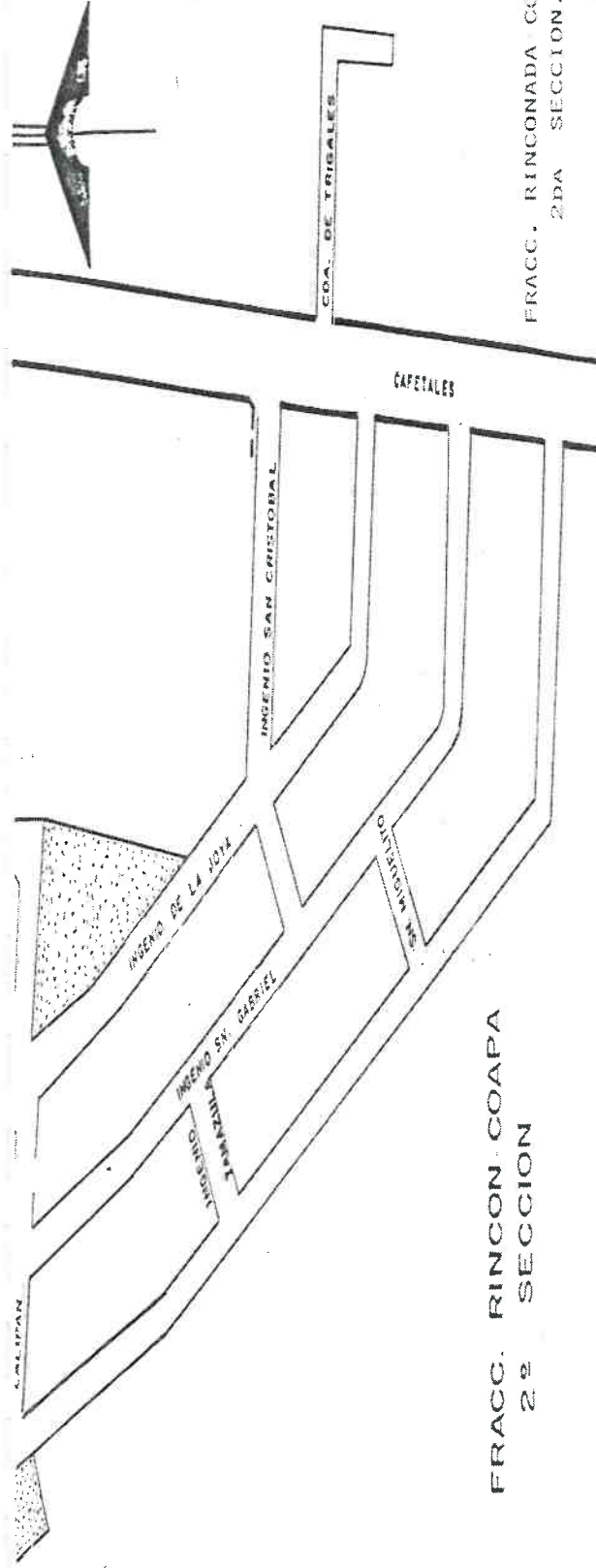


FRECC, VILLA BENALMADENA.



DATOS GENERALES

NUMERO DE RUTA: 041	OPERADOR RESPONSABLE: AGUSTIN MEDINA MARTINEZ	TIPO DE VEHICULO: CARGA TRASERA SIMULTANEA
NUMERO ECONOMICO: 1452	PLACAS DE CIRCULACION: 9812 CM	ZONA ATENDIDA: DOS
RUTA ASIGNADA: FRACCIONAMIENTO RINCONADA COAPA 2DA SECCION		
ESQUEMA DE RECOLECCION: SIMULTANEO - CUATRO VECES POR SEMANA		DESTINO FINAL: ESTACION DE TRANSFERENCIA COYOACAN



FRACC. RINCON. COAPA
2.ª SECCION

FRACC. RINCONADA COAPA
2DA SECCION.

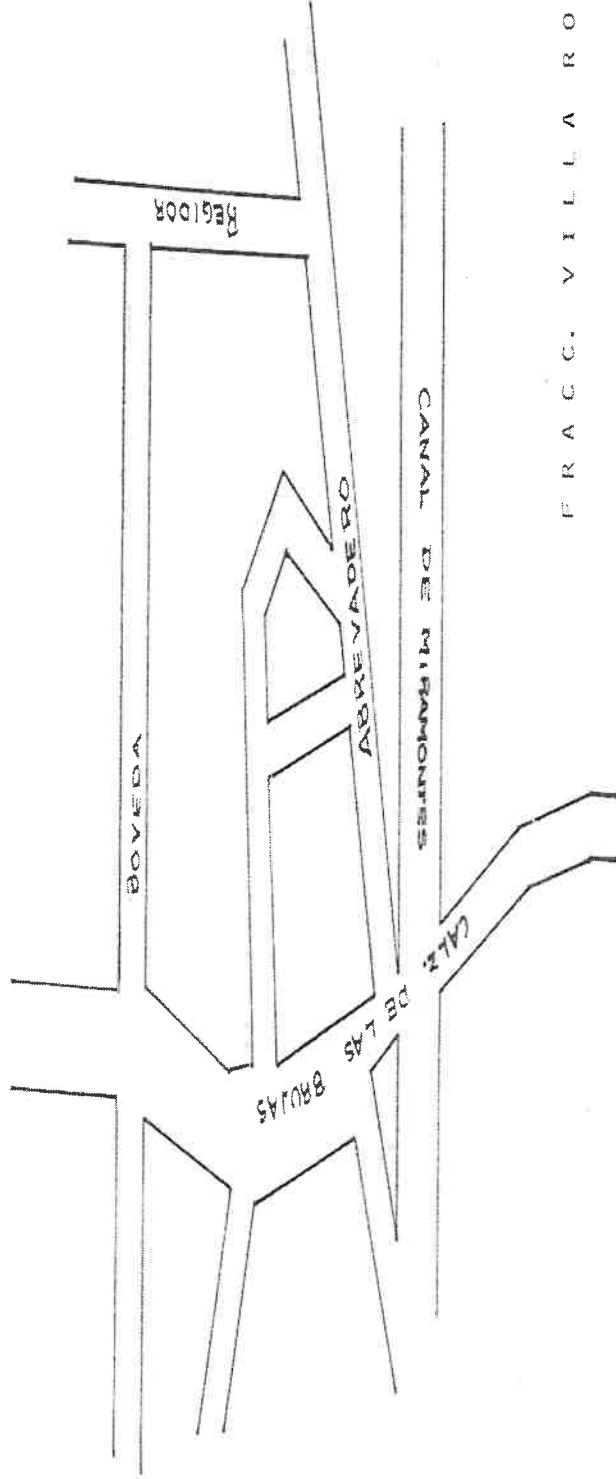


Alcalía de Tlalpan
Dirección General de Servicios Urbanos
Dirección de Proyectos y Programas de Servicios Urbanos
Subdirección de Limpia
Jefatura de la Unidad Departamental de Sistemas Básicos de Recolección

RUTA DE RECOLECCION DOMICILIARIA

DATOS GENERALES

NUMERO DE RUTA: 042	OPERADOR RESPONSABLE: MARCOS MARTINEZ RUIZ	TIPO DE VEHICULO: CARGA TRASERA SIMULTANEA
NUMERO ECONOMICO: 1453	PLACAS DE CIRCULACION: 9799 CM	ZONA ATENDIDA: DOS
SECTOR: "A" VILLA COAPA		
RUTA ASIGNADA: FRACCIONAMIENTO VILLA ROYALE		
ESQUEMA DE RECOLECCION: SIMULTANEO - CUATRO VECES POR SEMANA		DESTINO FINAL: ESTACION DE TRANSFERENCIA COYOACAN



FRACC. VILLA ROYALE.

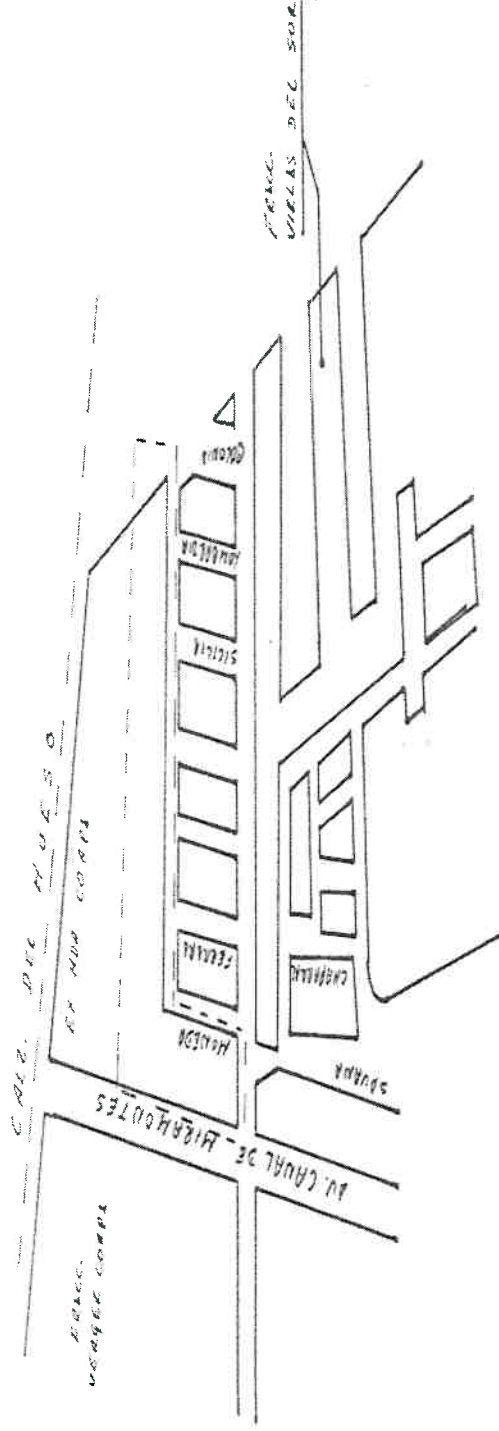


Alcalía de Tlalpan
Dirección General de Servicios Urbanos
Dirección de Proyectos y Programas de Servicios Urbanos
Subdirección de Limpia
Jefatura de la Unidad Departamental de Sistemas Básicos de Recolección

RUTA DE RECOLECCION DOMICILIARIA

DATOS GENERALES

NUMERO DE RUTA: 043	OPERADOR RESPONSABLE: MARCOS MARTINEZ RUIZ	TIPO DE VEHICULO: CARGA TRASERA SIMULTANEA
NUMERO ECONOMICO: 1453	PLACAS DE CIRCULACION: 9799 CM	ZONA ATENDIDA: DOS
RUTA ASIGNADA: RESIDENCIAL MIRAMONTES		SECTOR: "A" VILLA COAPA
ESQUEMA DE RECOLECCION: SIMULTANEO - CUATRO VECES POR SEMANA		DESTINO FINAL: ESTACION DE TRANSFERENCIA COYOACAN



U.H. RESIDENCIAL MIRAMONTES.

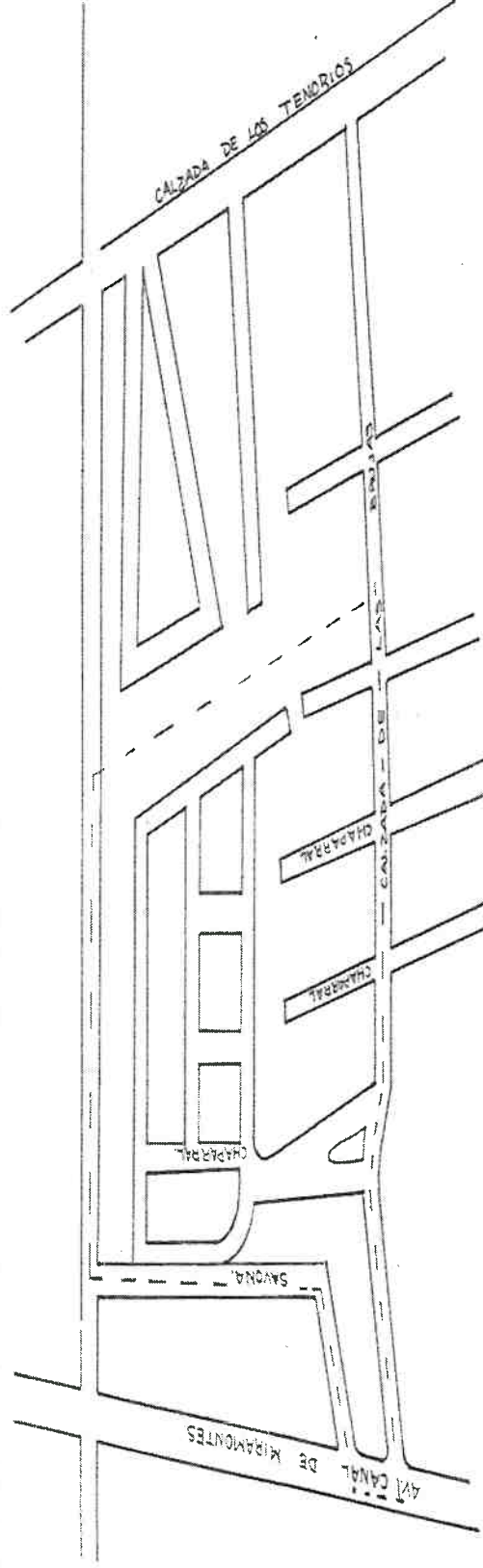


Alcaldía de Talpán
Dirección General de Servicios Urbanos
Dirección de Proyectos y Programas de Servicios Urbanos
Subdirección de Limpia
Jefatura de la Unidad Departamental de Sistemas Básicos de Recolección

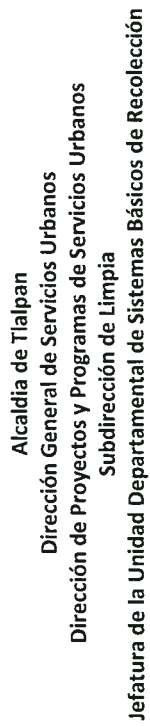
RUTA DE RECOLECCION DOMICILIARIA

DATOS GENERALES

NUMERO DE RUTA: 044	OPERADOR RESPONSABLE: MARCOS MARTINEZ RUIZ	TIPO DE VEHICULO: CARGA TRASERA SIMULTANEA
NUMERO ECONOMICO: 1453	PLACAS DE CIRCULACION: 9799 CM	ZONA ATENDIDA: DOS
SECTOR: "A" VILLA COAPA		
RUTA ASIGNADA: RESIDENCIAL REAL DEL SUR		
ESQUEMA DE RECOLECCION: SIMULTANEO - CUATRO VECES POR SEMANA		
DESTINO FINAL: ESTACION DE TRANSFERENCIA COYOACAN		

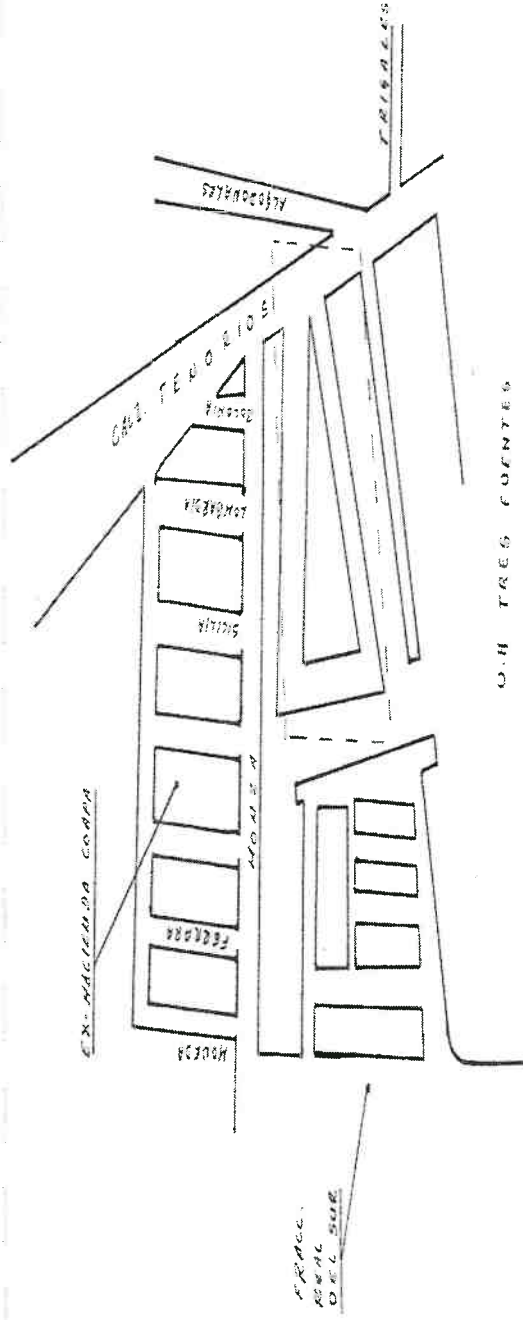


FRACC. REAL DEL SUR.



DATOS GENERALES

NUMERO DE RUTA: 045	OPERADOR RESPONSABLE: MARCOS MARTINEZ RUIZ		TIPO DE VEHICULO: CARGA TRASERA SIMULTANEA
NUMERO ECONOMICO: 1453	PLACAS DE CIRCULACION: 9799 CM	ZONA ATENDIDA: DOS	SECTOR: "A" VILLA COAPA
RUTA ASIGNADA: RESIDENCIAL VILLA DEL SUR			
ESQUEMA DE RECOLECCION: SIMULTANEO - CUATRO VECES POR SEMANA		DESTINO FINAL: ESTACION DE TRANSFERENCIA COVOACAN	



FRACC. VILLA DEL SUR.

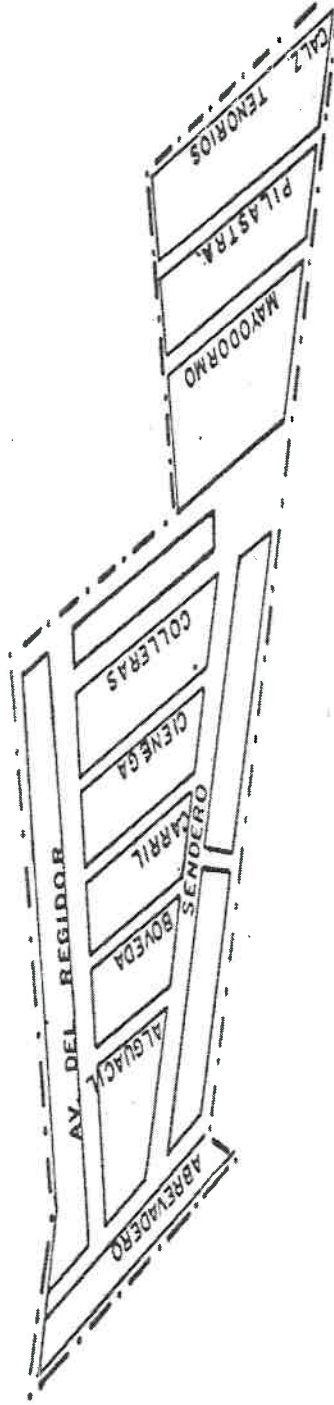


Alcaldía de Tlalpan
Dirección General de Servicios Urbanos
Dirección de Proyectos y Programas de Servicios Urbanos
Subdirección de Limpia
Jefatura de la Unidad Departamental de Sistemas Básicos de Recolección

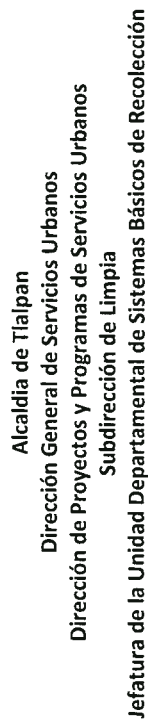
RUTA DE RECOLECCION DOMICILIARIA

DATOS GENERALES

NUMERO DE RUTA: 046	OPERADOR RESPONSABLE: MARCOS MARTINEZ RUIZ	TIPO DE VEHICULO: CARGA TRASERA SIMULTANEA
NUMERO ECONOMICO: 1453	PLACAS DE CIRCULACION: 9799 CM	ZONA ATENDIDA: DOS
RUTA ASIGNADA: UNIDAD HABITACIONAL NARCISO MENDOZA SUPER MANZANA 8		
ESQUEMA DE RECOLECCION: SIMULTANEO - CUATRO VECES POR SEMANA		
DESTINO FINAL: ESTACION DE TRANSFERENCIA COYOACAN		



U. H. NARCISO MENDOZA
SUPER MANZANA No. 8



DATOS GENERALES

SEVEN

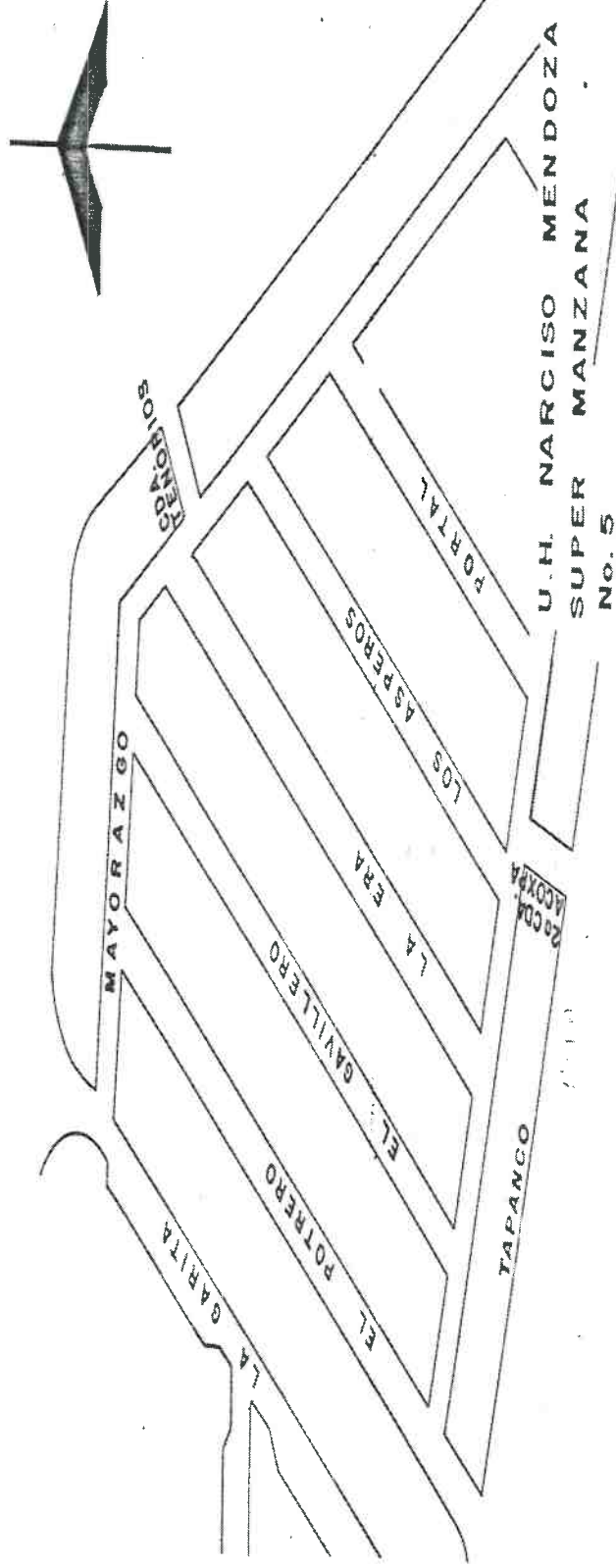


Alcalía de Tlalpan
Dirección General de Servicios Urbanos
Dirección de Proyectos y Programas de Servicios Urbanos
Subdirección de Limpia
Jefatura de la Unidad Departamental de Sistemas Básicos de Recolección

RUTA DE RECOLECCION DOMICILIARIA

DATOS GENERALES

NUMERO DE RUTA: 048	OPERADOR RESPONSABLE: MARCOS MARTINEZ RUIZ	TIPO DE VEHICULO: CARGA TRASERA SIMULTANEA
NUMERO ECONOMICO: 1453	PLACAS DE CIRCULACION: 9799 CM	ZONA ATENDIDA: DOS
RUTA ASIGNADA: UNIDAD HABITACIONAL NARCISO MENDOZA SUPER MANZANA 5		
ESQUEMA DE RECOLECCION: SIMULTANEO - CUATRO VECES POR SEMANA		
DESTINO FINAL: ESTACION DE TRANSFERENCIA COYOACAN		



U.H. NARCISO MENDOZA
SUPER MANZANA
No. 5

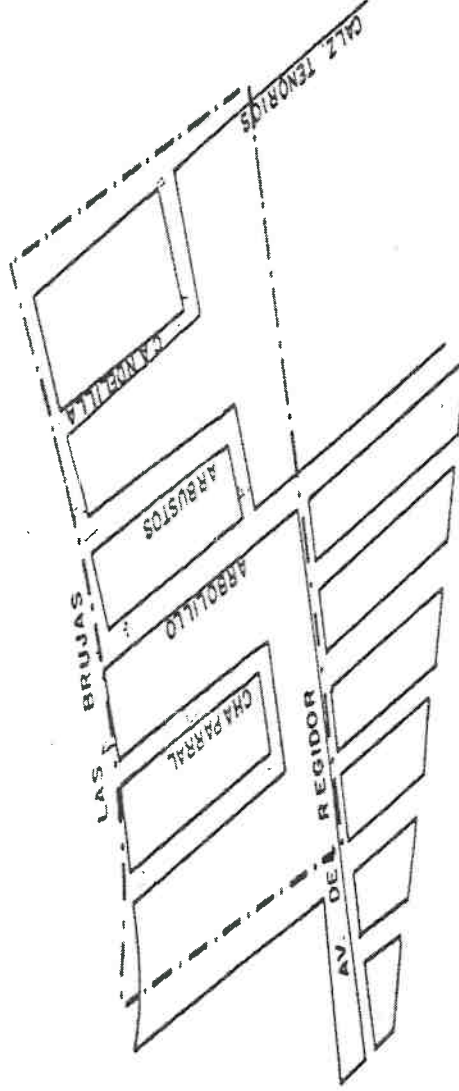


Alcaldía de Tlalpan
Dirección General de Servicios Urbanos
Dirección de Proyectos y Programas de Servicios Urbanos
Subdirección de Limpia
Jefatura de la Unidad Departamental de Sistemas Básicos de Recolección

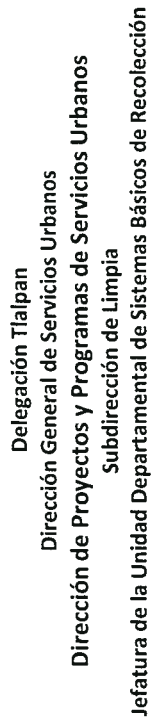
RUTA DE RECOLECCION DOMICILIARIA

DATOS GENERALES

NUMERO DE RUTA: 049	OPERADOR RESPONSABLE: MARCOS MARTINEZ RUIZ	TIPO DE VEHICULO: CARGA TRASERA SIMULTANEA
NUMERO ECONOMICO: 1453	PLACAS DE CIRCULACION: 9799 CM	ZONA ATENDIDA: DOS
RUTA ASIGNADA: RESIDENCIAL LAS HADAS		SECTOR: "A" VILLA COAPA
ESQUEMA DE RECOLECCION: SIMULTANEO - CUATRO VECES POR SEMANA	DESTINO FINAL: ESTACION DE TRANSFERENCIA COYOACAN	



FRACC. RINCONADA LAS
HADAS



DATOS GENERALES

BARRIO LA FAMA

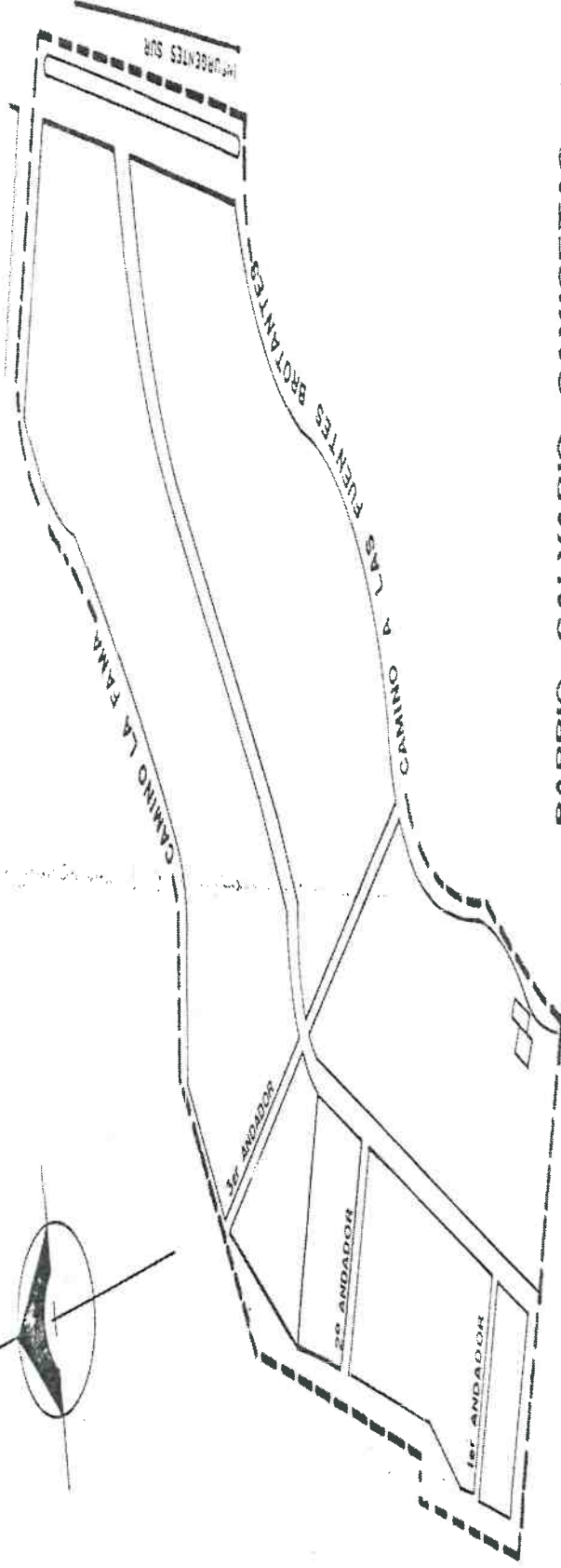



Delegación Tlalpan
Dirección General de Servicios Urbanos
Dirección de Proyectos y Programas de Servicios Urbanos
Subdirección de Limpia
Jefatura de la Unidad Departamental de Sistemas Básicos de Recolección

RUTA DE RECOLECCION DOMICILIARIA

DATOS GENERALES

NUMERO DE RUTA: 051	OPERADOR RESPONSABLE: CIRILO ORTEGA DURAN	TIPO DE VEHICULO: CARGA TRASERA
NUMERO ECONOMICO: 634	PLACAS DE CIRCULACION: 1984 CF	ZONA ATENDIDA: UNO
RUTA ASIGNADA: BARRIO CAMISETAS CALVARIO		SECTOR: "B" CALLE CHICA
ESQUEMA DE RECOLECCION: ALTERNADO - ATENCION DIARIA		DESTINO FINAL: ESTACION DE TRANSFERENCIA COYOACAN



BARRIO CALVARIO CAMISETAS

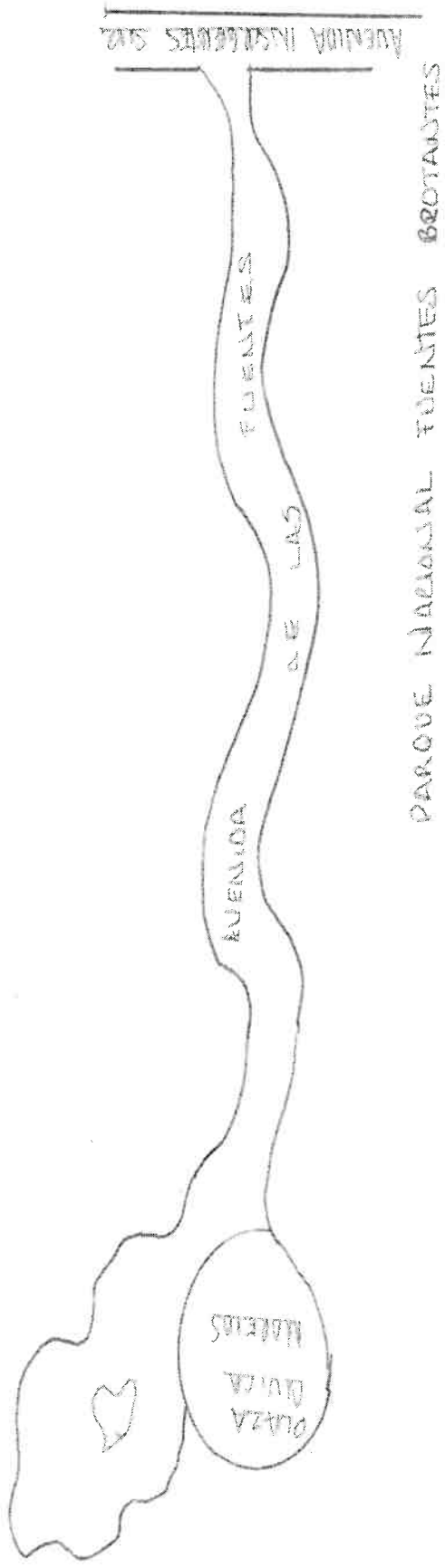


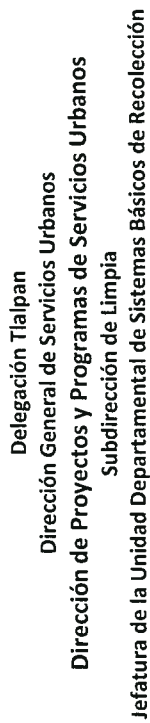
Delegación Tlalpan
Dirección General de Servicios Urbanos
Dirección de Proyectos y Programas de Servicios Urbanos
Subdirección de Limpia
Jefatura de la Unidad Departamental de Sistemas Básicos de Recolección

RUTA DE RECOLECCION DOMICILIARIA

DATOS GENERALES

NUMERO DE RUTA: 052	OPERADOR RESPONSABLE: CIRILO ORTEGA DURAN	TIPO DE VEHICULO: CARGA TRASERA
NUMERO ECONOMICO: 634	PLACAS DE CIRCULACION: 1984 CF	ZONA ATENDIDA: UNO
RUTA ASIGNADA: PARQUE NACIONAL FUENTES BROTAÑTES		SECTOR: "B" CALLE CHICA
ESQUEMA DE RECOLECCION: ALTERNADO - ATENCION DIARIA		DESTINO FINAL: ESTACION DE TRANSFERENCIA COYOACAN

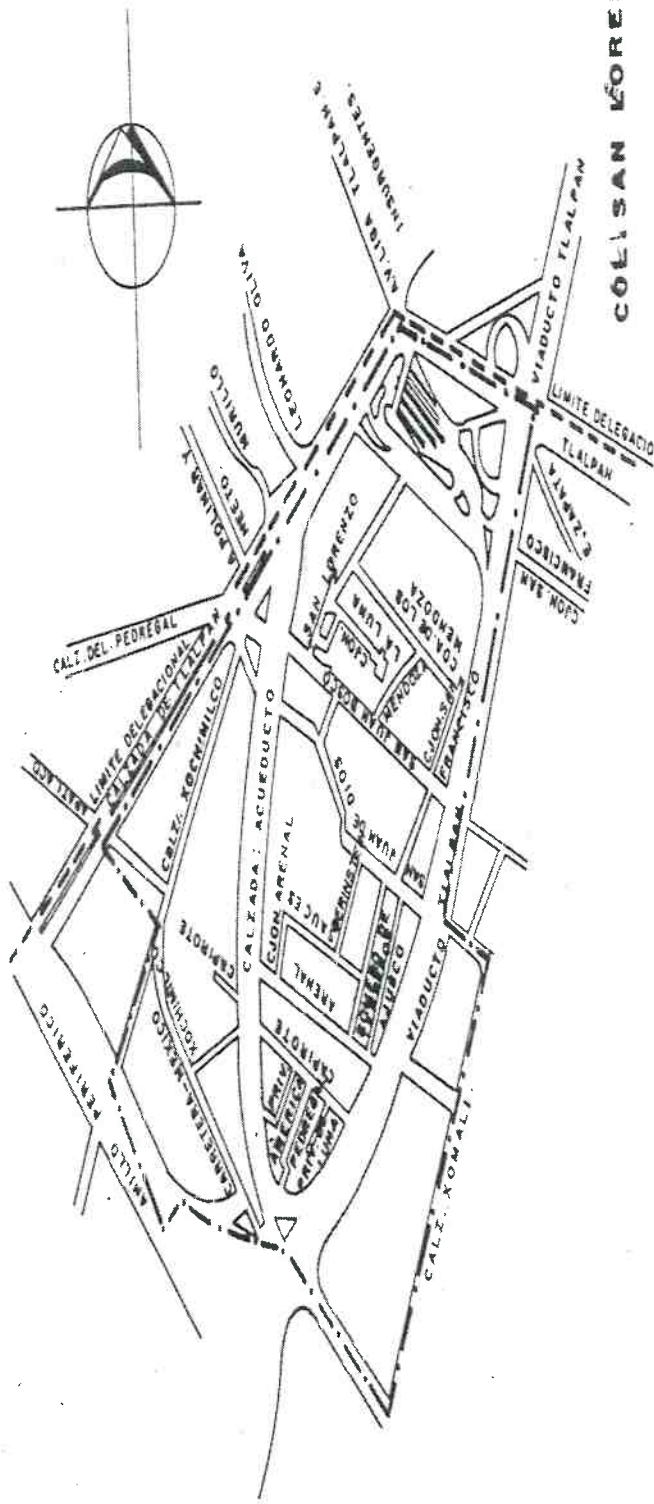




RUTA DE RECOLECCION DOMICILIARIA

DATOS GENERALES

RUTA ASIGNADA: SAN LORENZO HUIPULCO	
NUMERO DE RUTA: 053	OPERADOR RESPONSABLE: DOMINGO MARTIN PEREZ IBARRA
NUMERO ECONOMICO: 636	PLACAS DE CIRCULACION: 4510 CH
ZONA ATENDIDA: UNO	
TIPO DE VEHICULO: CARGA TRASERA	
SECTOR: "B" CALLE CHICA	
DESTINO FINAL: ESTACION DE TRANSFERENCIA COYOACAN	
ESQUEMA DE RECOLECCION: ALTERNADO - ATENCION DIARIA	

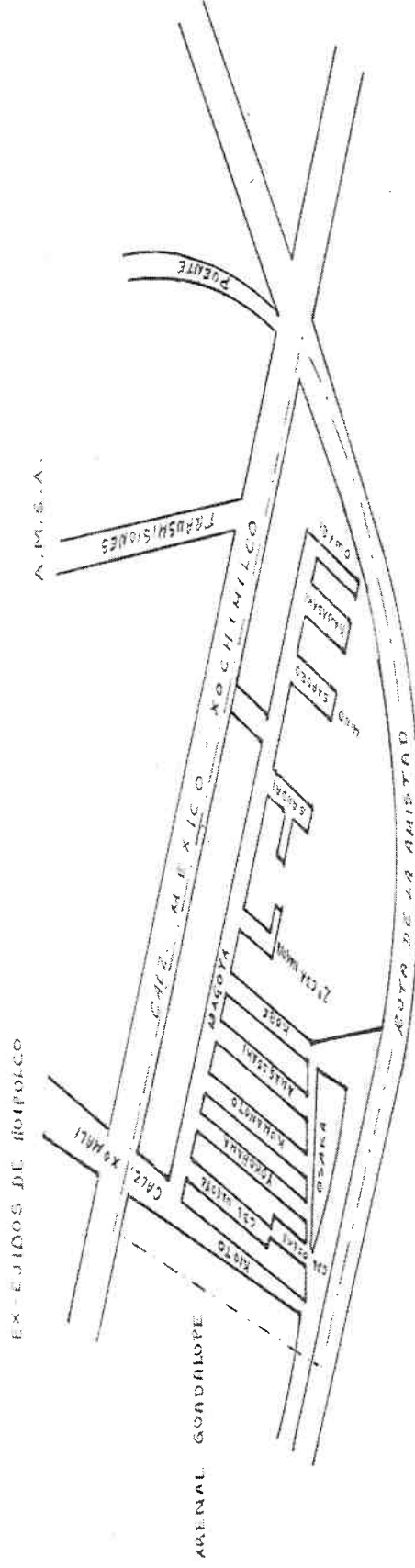




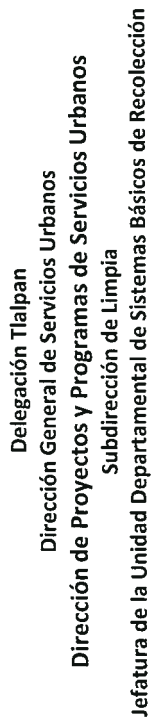
Delegación Tlalpan
Dirección General de Servicios Urbanos
Dirección de Proyectos y Programas de Servicios Urbanos
Subdirección de Limpia
Jefatura de la Unidad Departamental de Sistemas Básicos de Recolección

RUTA DE RECOLECCION DOMICILIARIA DATOS GENERALES

NUMERO DE RUTA: 054	OPERADOR RESPONSABLE: DOMINGO MARTIN PEREZ IBARRA	TIPO DE VEHICULO: CARGA TRASERA
NUMERO ECONOMICO: 636	PLACAS DE CIRCULACION: 4510 CH	ZONA ATENDIDA: UNO
RUTA ASIGNADA: GUADALUPE TLALPAN		SECTOR: "B" CALLE CHICA
ESQUEMA DE RECOLECCION: ALTERNADO - ATENCION DIARIA		DESTINO FINAL: ESTACION DE TRANSFERENCIA COVOACAN

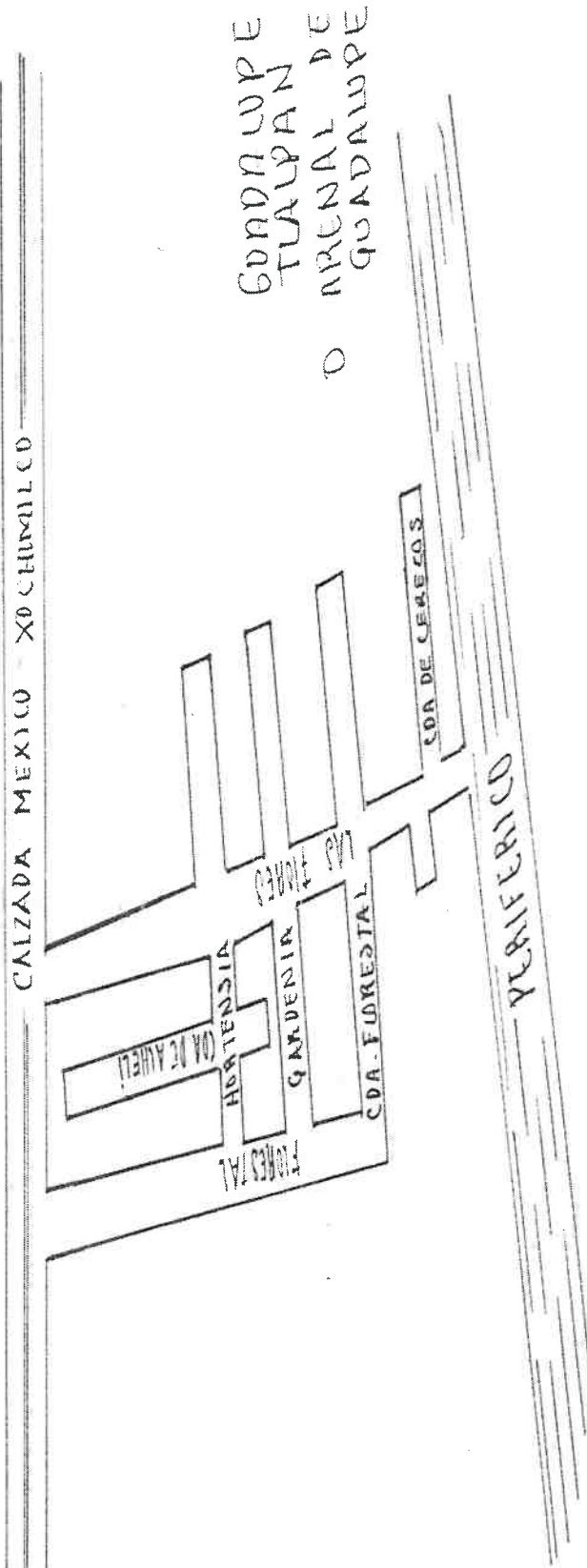



GUADALUPE



DATOS GENERALES

NUMERO DE RUTA: 055	OPERADOR RESPONSABLE: DOMINGO MARTIN PEREZ IBARRA	TIPO DE VEHICULO: CARGA TRASERA
NUMERO ECONOMICO: 636	PLACAS DE CIRCULACION: 4510 CH	ZONA ATENDIDA: UNO
RUTA ASIGNADA: ARENAL DE GUADALUPE		
ESQUEMA DE RECOLECCION: ALTERNADO - ATENCION DIARIA		DESTINO FINAL: ESTACION DE TRANSFERENCIA COYOACAN





DATOS GENERALES

NUMERO DE RUTA: 056		OPERADOR RESPONSABLE: JOSE LUIS MENDIETA DAVILA		TIPO DE VEHICULO: CARGA TRASERA	
NUMERO ECONOMICO: 848		PLACAS DE CIRCULACION: 5927 CA		ZONA ATENDIDA: UNO	
RUTA ASIGNADA: CENTRO DE TLALPAN I					
ESQUEMA DE RECOLECCION: ALTERNADO - CUATRO VECES POR SEMANA		DESTINO FINAL: ESTACION DE TRANSFERENCIA COYOACAN			



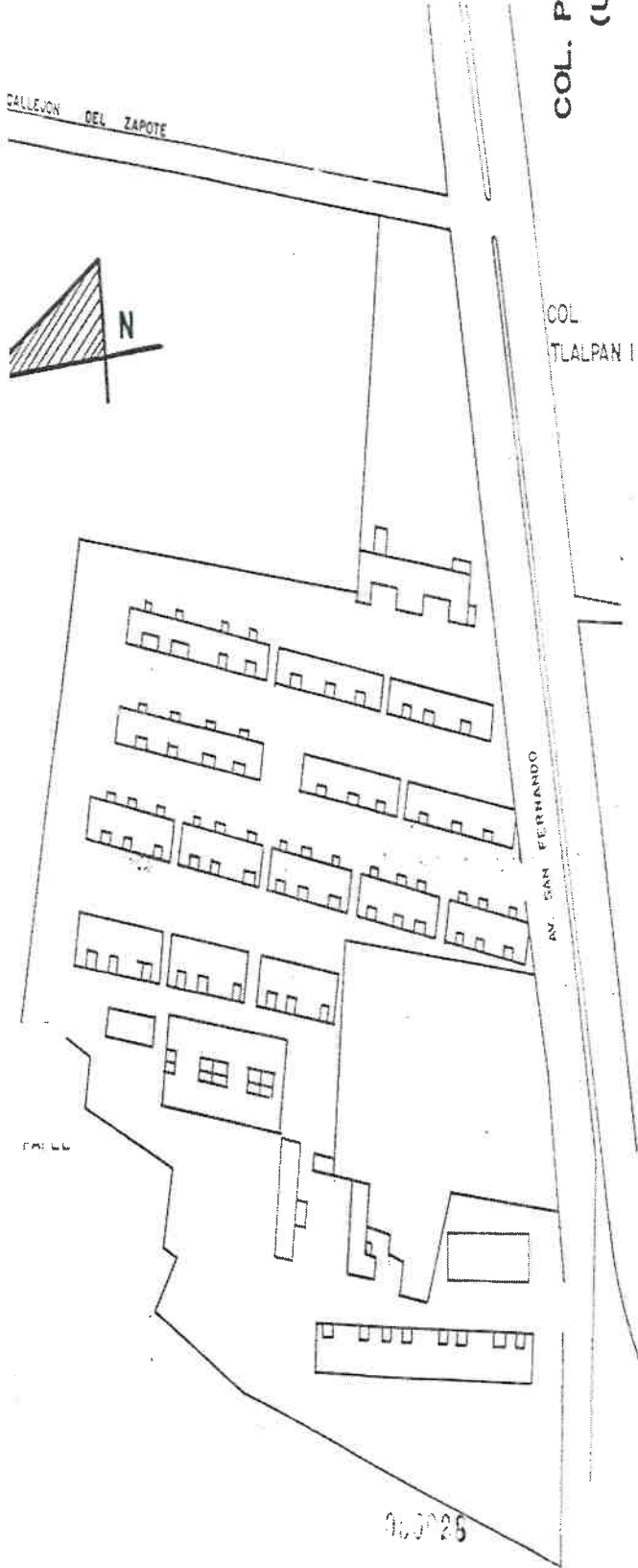


Delegación Tlalpan
Dirección General de Servicios Urbanos
Dirección de Proyectos y Programas de Servicios Urbanos
Subdirección de Limpia
Jefatura de la Unidad Departamental de Sistemas Básicos de Recolección

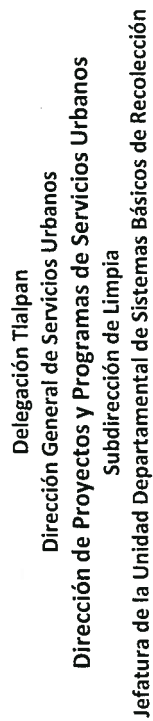
RUTA DE RECOLECCION DOMICILIARIA

DATOS GENERALES

NUMERO DE RUTA: 057	OPERADOR RESPONSABLE: JOSE LUIS MENDIETA DAVILA	TIPO DE VEHICULO: CARGA TRASERA
NUMERO ECONOMICO: 848	PLACAS DE CIRCULACION: 5927 CA	SECTOR: "B" CALLE CHICA
RUTA ASIGNADA: PEÑA POBRE		
ESQUEMA DE RECOLECCION: ALTERNADO - CUATRO VECES POR SEMANA		DESTINO FINAL: ESTACION DE TRANSFERENCIA COYOACAN



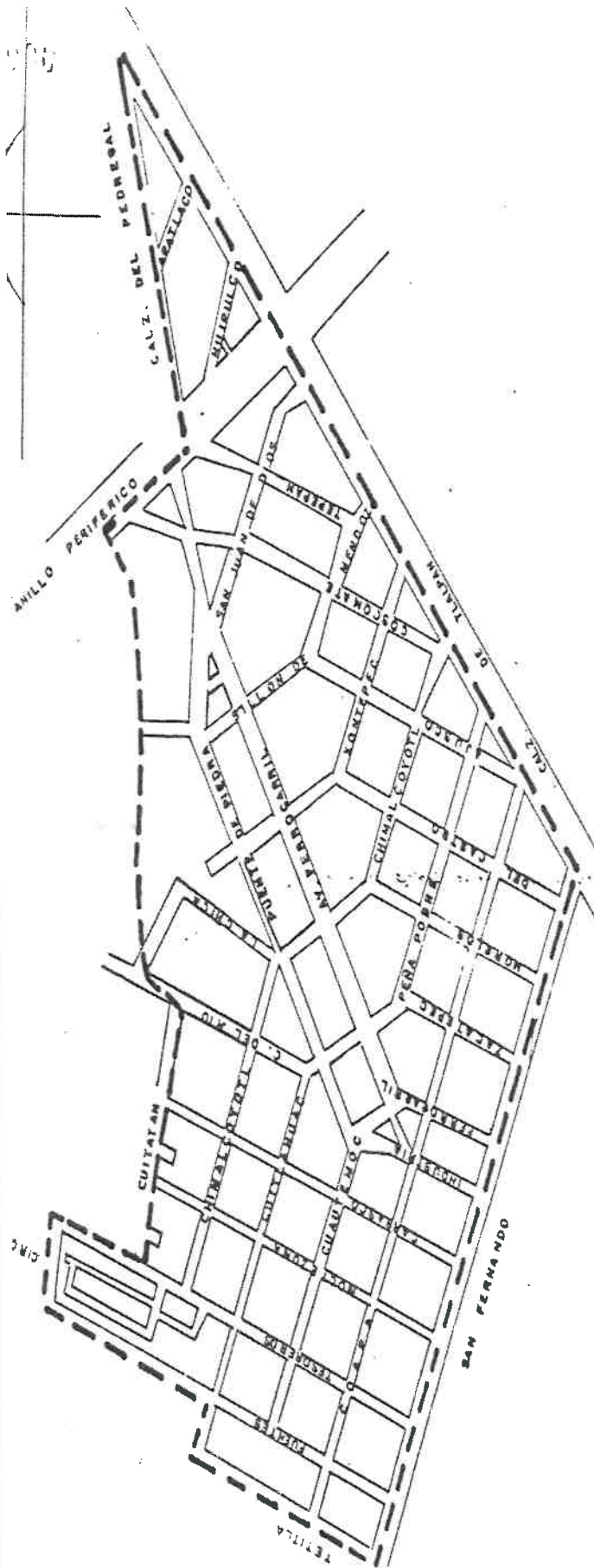
COL. PEÑA POBRE
(UNIDAD)



RUTA DE RECOLECCION DOMICILIARIA

DATOS GENERALES

NUMERO DE RUTA: 058		OPERADOR RESPONSABLE: JOSE LUIS COLIN MARTINEZ		TIPO DE VEHICULO: CARGA TRASERA	
NUMERO ECONOMICO: 878		PLACAS DE CIRCULACION: 3214 CA		ZONA ATENDIDA: UNO	
RUTA ASIGNADA: TORIELLO GUERRA					
ESQUEMA DE RECOLECCION: ALTERNADO - ATENCION DIARIA				DESTINO FINAL: ESTACION DE TRANSFERENCIA COYOACAN	



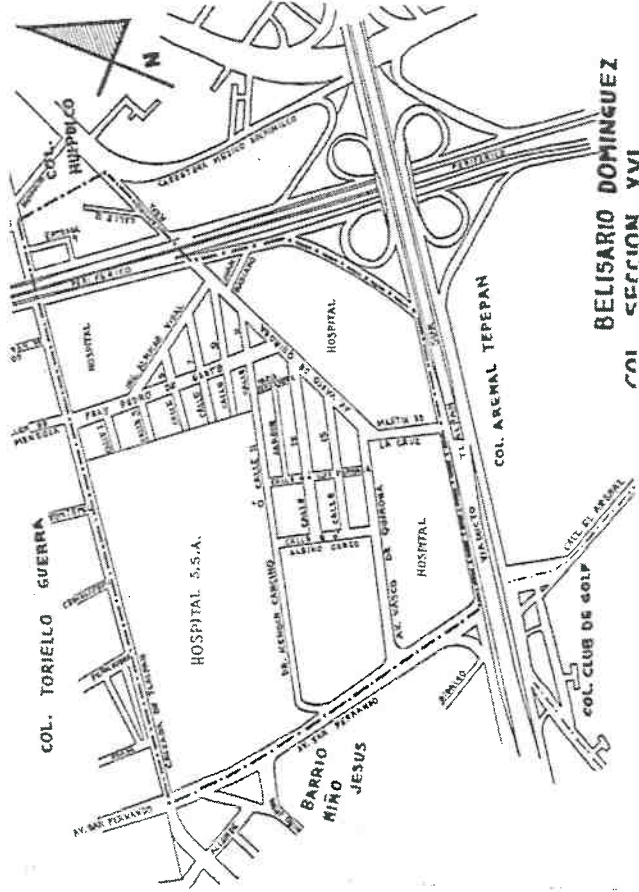


Delegación Tlalpan
Dirección General de Servicios Urbanos
Dirección de Proyectos y Programas de Servicios Urbanos
Subdirección de Limpia
Jefatura de la Unidad Departamental de Sistemas Básicos de Recolección

RUTA DE RECOLECCION DOMICILIARIA

DATOS GENERALES

NUMERO DE RUTA: 059	OPERADOR RESPONSABLE: JOSE LUIS COLIN MARTINEZ	TIPO DE VEHICULO: CARGA TRASERA
NUMERO ECONOMICO: 878	PLACAS DE CIRCULACION: 3214 CA	ZONA ATENDIDA: UNO
RUTA ASIGNADA: SECCION XVI		SECTOR: "B" CALLE CHICA
ESQUEMA DE RECOLECCION: ALTERNADO - ATENCION DIARIA	DESTINO FINAL: ESTACION DE TRANSFERENCIA COYOACAN	





Delegación Tlalpan
Dirección General de Servicios Urbanos
Dirección de Proyectos y Programas de Servicios Urbanos
Subdirección de Limpia
Jefatura de la Unidad Departamental de Sistemas Básicos de Recolección

RUTA DE RECOLECCION DOMICILIARIA

DATOS GENERALES

NUMERO DE RUTA: 060	OPERADOR RESPONSABLE: MARIO JESUS REYES RAMIREZ	TIPO DE VEHICULO: CARGA TRASERA
NUMERO ECONOMICO: 881	PLACAS DE CIRCULACION: 2320 CA	ZONA ATENDIDA: UNO
RUTA ASIGNADA: FRACCIONAMIENTO CLUB DE GOLF MEXICO		SECTOR: "B" CALLE CHICA
ESQUEMA DE RECOLECCION: ALTERNADO - ATENCION DIARIA		DESTINO FINAL: ESTACION DE TRANSFERENCIA COYOACAN



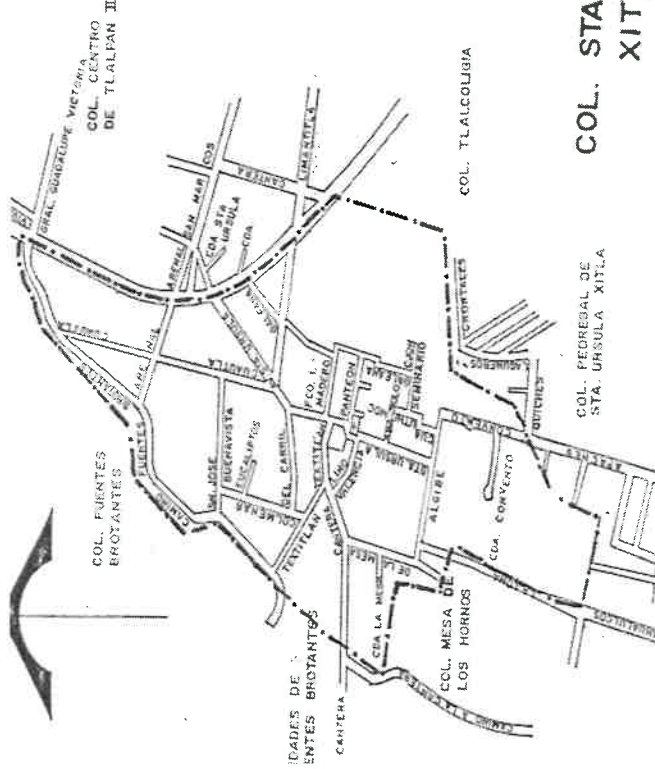


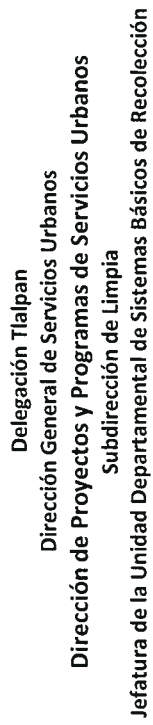
Delegación Tlalpan
Dirección General de Servicios Urbanos
Dirección de Proyectos y Programas de Servicios Urbanos
Subdirección de Limpia
Jefatura de la Unidad Departamental de Sistemas Básicos de Recolección

RUTA DE RECOLECCION DOMICILIARIA

DATOS GENERALES

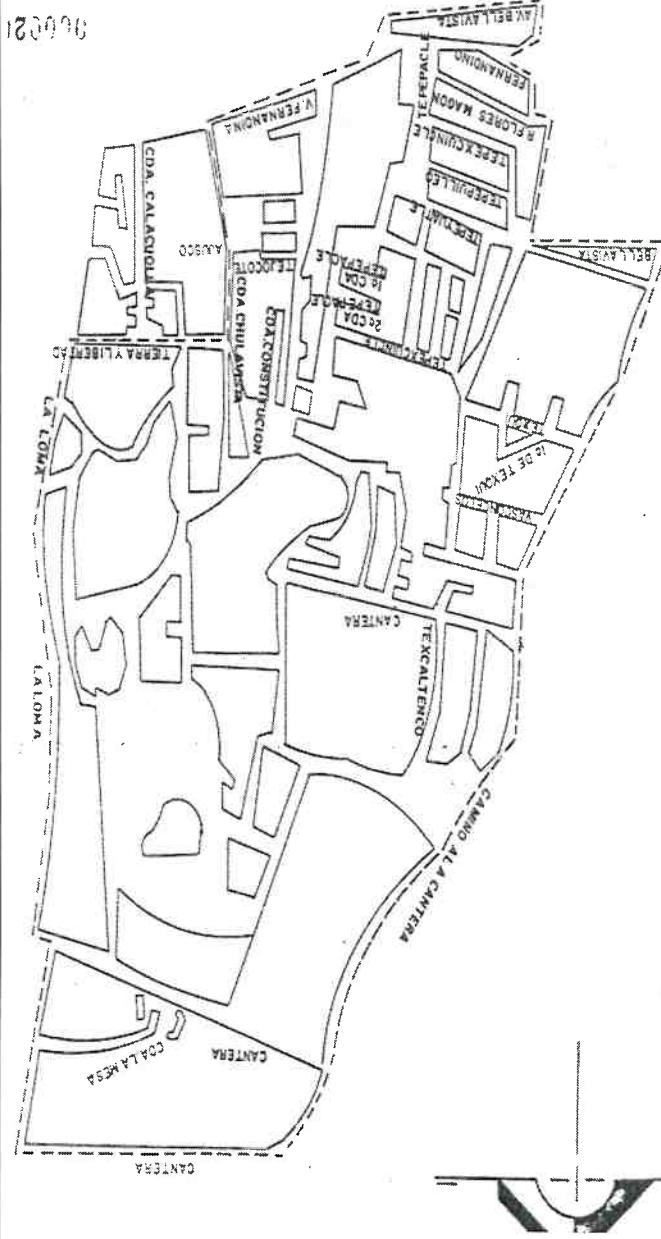
NUMERO DE RUTA: 061	OPERADOR RESPONSABLE: JAIME HERNANDEZ RANGEL	TIPO DE VEHICULO: CARGA TRASERA
NUMERO ECONOMICO: 882	PLACAS DE CIRCULACION: 3209 CA	ZONA ATENDIDA: UNO
RUTA ASIGNADA: SANTA URSULA XITLA		SECTOR: "B" CALLE CHICA
ESQUEMA DE RECOLECCION: ALTERNADO - ATENCION DIARIA	DESTINO FINAL: ESTACION DE TRANSFERENCIA COYOACAN	

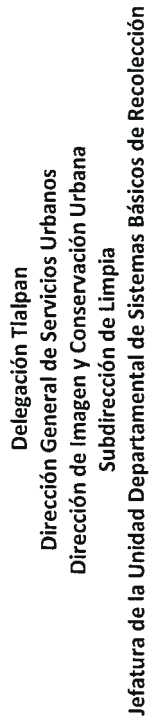




DATOS GENERALES

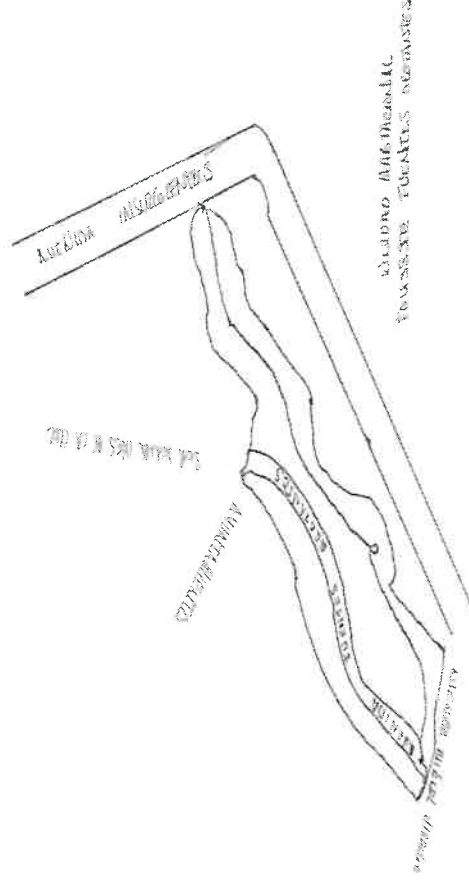
NUMERO DE RUTA: 062	OPERADOR RESPONSABLE: JAIME HERNANDEZ RANGEL	TIPO DE VEHICULO: CARGA TRASERA
NUMERO ECONOMICO: 882	PLACAS DE CIRCULACION: 3209 CA	ZONA ATENDIDA: UNO
RUTA ASIGNADA: LA MESA		
ESQUEMA DE RECOLECCION: ALTERNADO - ATENCION DIARIA		DESTINO FINAL: ESTACION DE TRANSFERENCIA COYOACAN

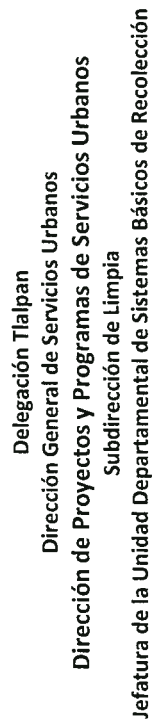




DATOS GENERALES

NUMERO DE RUTA: 063	OPERADOR RESPONSABLE: HUMBERTO RAMOS MERCADO	TIPO DE VEHICULO: CARGA TRASERA SIMULTANEA
NUMERO ECONOMICO: 1187	PLACAS DE CIRCULACION: 8390 CH	SECTOR: "B" CALLE CHICA
RUTA ASIGNADA: UNIDAD HABITACIONAL FUENTES BROTAÑTES		
ESQUEMA DE RECOLECCION: SIMULTANEO - ATENCION DIARIA		DESTINO FINAL: ESTACION DE TRANSFERENCIA COYOACAN





RUTA DE RECOLECCION DOMICILIARIA

DATOS GENERALES

A hand-drawn street map of a section of Mexico City, showing a grid of streets and numbered locations. The map includes labels for streets such as 'CALLE DE LA VICTORIA', 'CALLE DE LA REFORMA', and 'CALLE DE LA UNIÓN'. Numbered locations are marked with (1), (2), (3), and (4). The map is oriented with North at the top.

Streets shown include:

- CALLE DE LA VICTORIA
- CALLE DE LA REFORMA
- CALLE DE LA UNIÓN
- CALLE DE LA PAZ
- CALLE DE LA JUSTICIA
- CALLE DE LA VERDAD
- CALLE DE LA FIDELIDAD
- CALLE DE LA LIBERTAD
- CALLE DE LA CONSTITUCIÓN
- CALLE DE LA LEY
- CALLE DE LA ORDEN
- CALLE DE LA JUSTITIA
- CALLE DE LA VERDAD
- CALLE DE LA FIDELIDAD
- CALLE DE LA LIBERTAD
- CALLE DE LA CONSTITUCIÓN
- CALLE DE LA LEY
- CALLE DE LA ORDEN

Numbered locations marked on the map:

- (1) Located on Calle de la Victoria.
- (2) Located on Calle de la Reforma.
- (3) Located on Calle de la Unión.
- (4) Located on Calle de la Paz.

Other labels on the map include 'INDUSTRIALES SUR' and 'INDUSTRIALES NORT'.

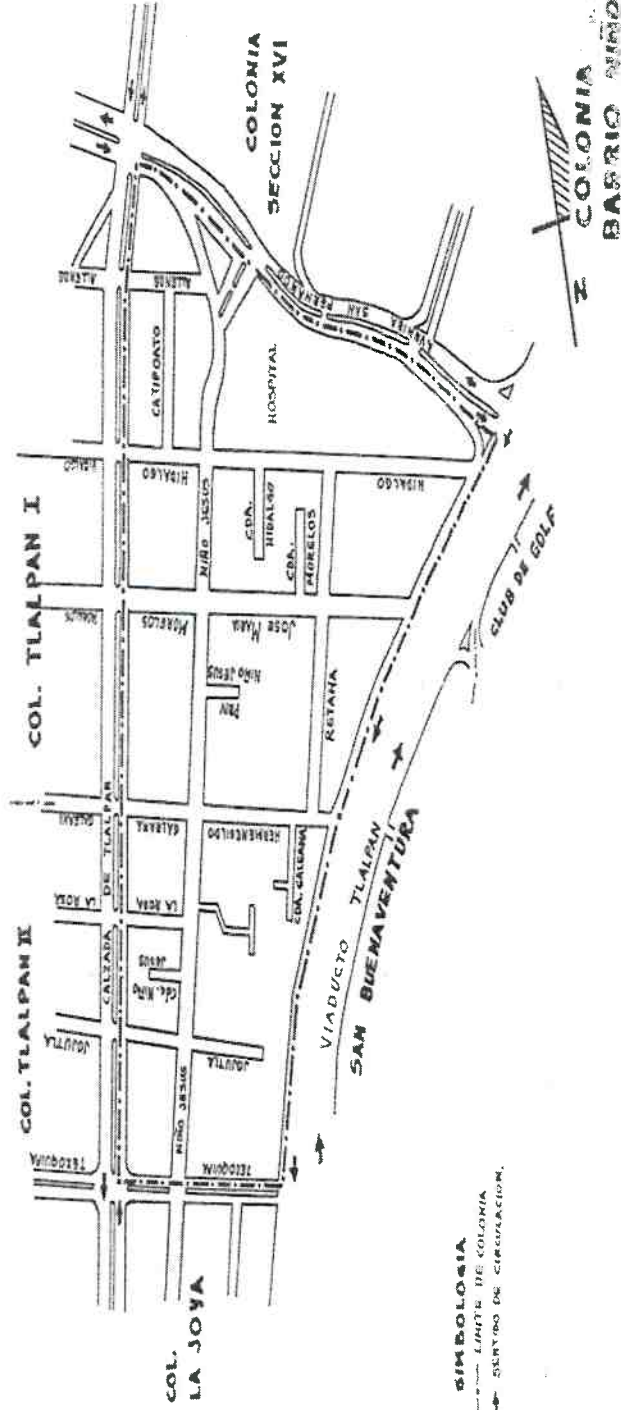


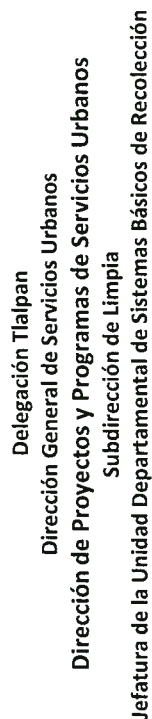
Delegación Tlalpan
Dirección General de Servicios Urbanos
Dirección de Proyectos y Programas de Servicios Urbanos
Subdirección de Limpia
Jefatura de la Unidad Departamental de Sistemas Básicos de Recolección

RUTA DE RECOLECCION DOMICILIARIA

DATOS GENERALES

NUMERO DE RUTA: 065	OPERADOR RESPONSABLE: DAGOBERTO BARAJAS RODRIGUEZ	TIPO DE VEHICULO: CARGA TRASERA SIMULTANEA
NUMERO ECONOMICO: 1256	PLACAS DE CIRCULACION: 5797 CK	ZONA ATENDIDA: UNO
SECTOR: "B" CALLE CHICA		
RUTA ASIGNADA: BARRIO NIÑO JESUS		
ESQUEMA DE RECOLECCION: SIMULTANEO - ATENCION DIARIA		
DESTINO FINAL: ESTACION DE TRANSFERENCIA COYOACAN		

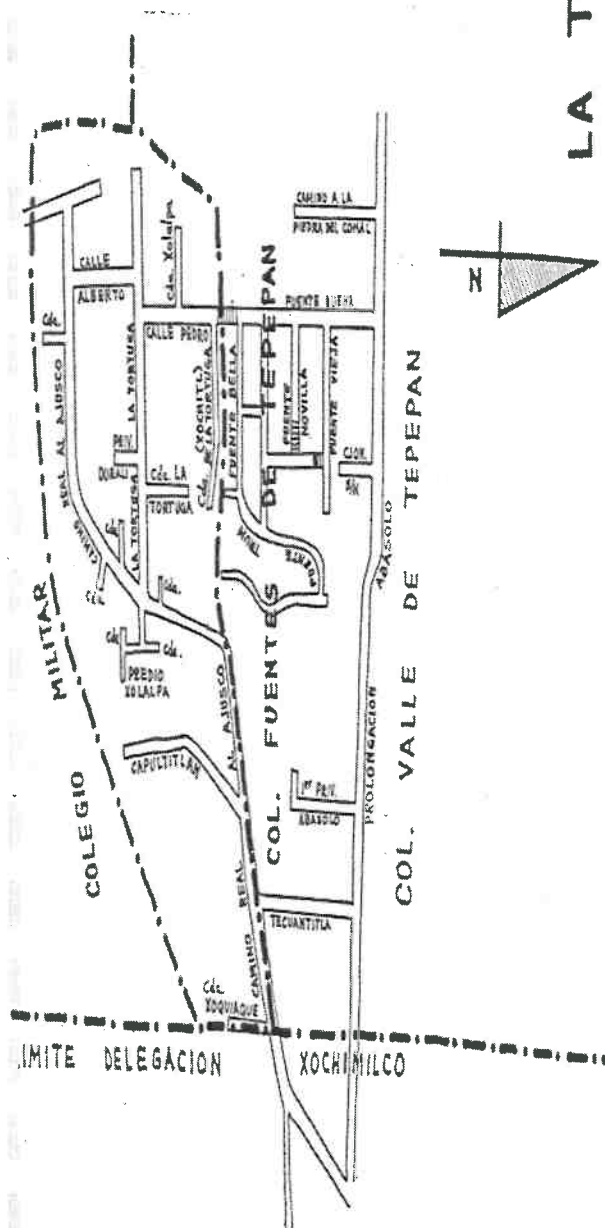




ROUTA DE RECOLECCION DOMICILIARIA

DATOS GENERALES

NUMERO DE RUTA: 066	OPERADOR RESPONSABLE: HUMBERTO FLORES JIMENEZ	TIPO DE VEHICULO: CARGA TRASERA SIMULTANEA
NUMERO ECONOMICO: 1261	PLACAS DE CIRCULACION: 5803 CK	ZONA ATENDIDA: UNO
SECTOR: "B" CALLE CHICA		
RUTA ASIGNADA: LA TORTUGA XOLALPA		
ESQUEMA DE RECOLECCION: SIMULTANEO - ATENCION DIARIA		DESTINO FINAL: ESTACION DE TRANSFERENCIA COYOACAN



LA TORTUGA

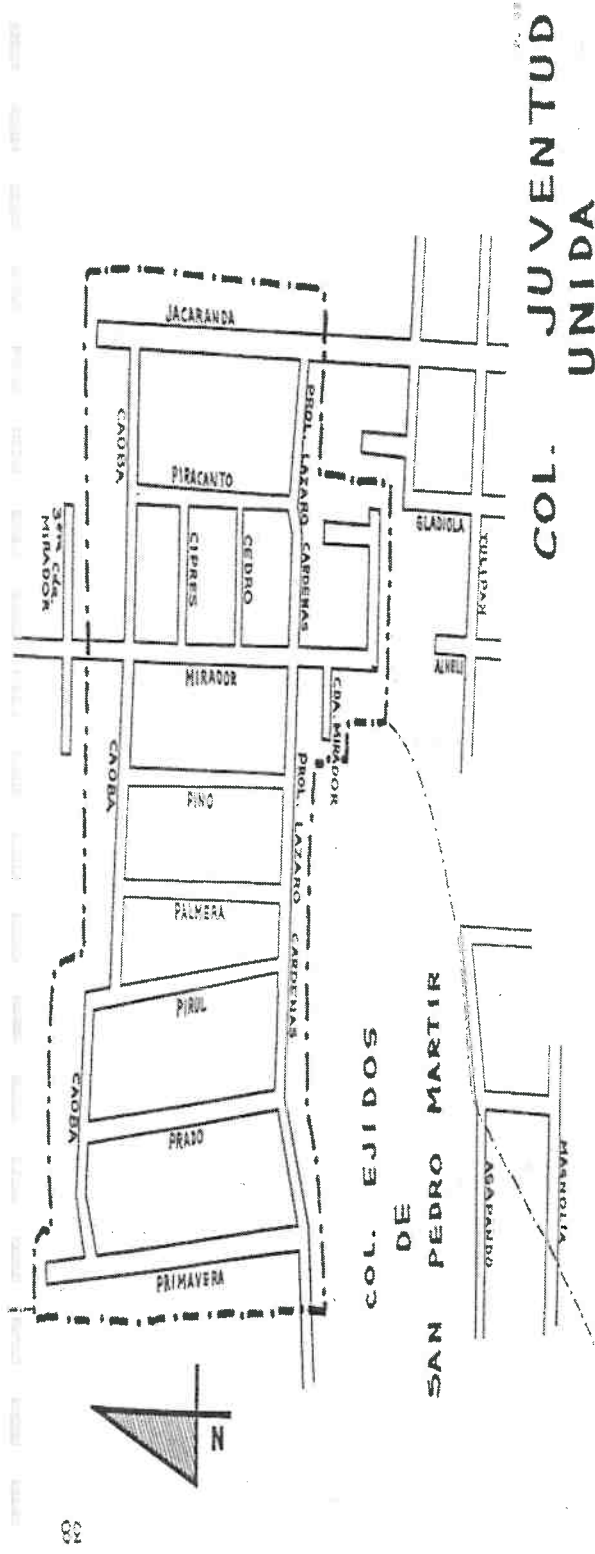


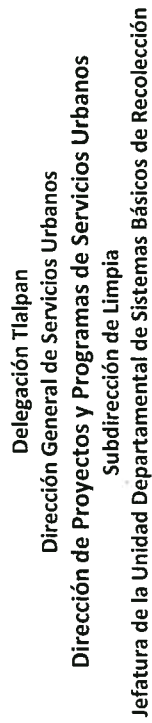
Delegación Tlalpan
Dirección General de Servicios Urbanos
Dirección de Proyectos y Programas de Servicios Urbanos
Subdirección de Limpia
Jefatura de la Unidad Departamental de Sistemas Básicos de Recolección

RUTA DE RECOLECCION DOMICILIARIA

DATOS GENERALES

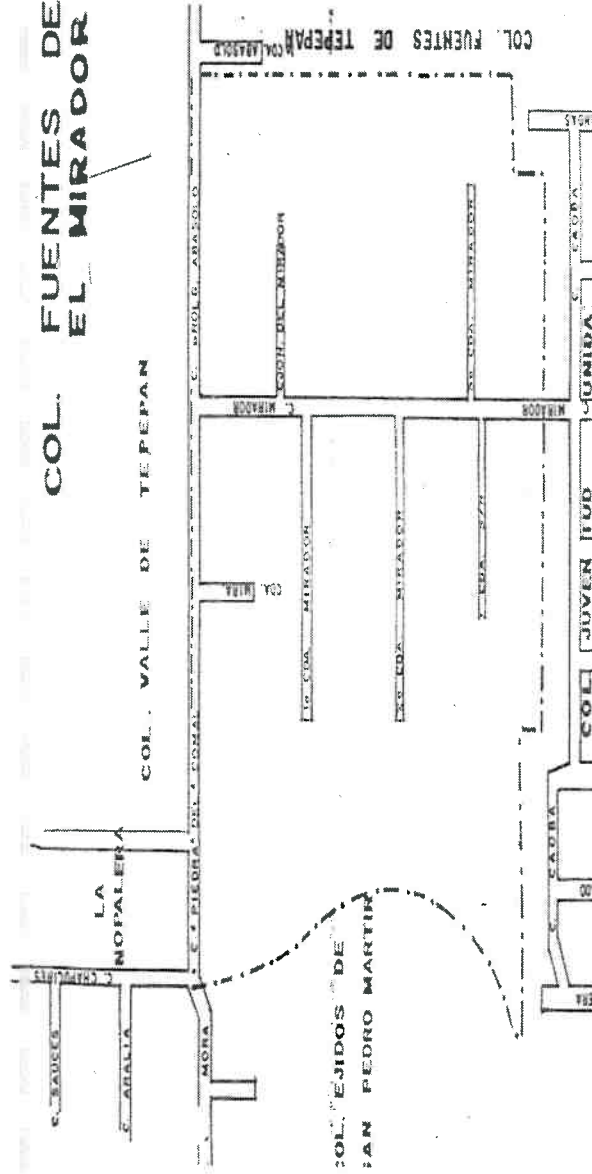
NUMERO DE RUTA: 067	OPERADOR RESPONSABLE: HUMBERTO FLORES JIMENEZ	TIPO DE VEHICULO: CARGA TRASERA SIMULTANEA
NUMERO ECONOMICO: 1261	PLACAS DE CIRCULACION: 5803 CK	ZONA ATENDIDA: UNO
RUTA ASIGNADA: JUVENTUD UNIDA		SECTOR: "B" CALLE CHICA
ESQUEMA DE RECOLECCION: SIMULTANEO - ATENCION DIARIA	DESTINO FINAL: ESTACION DE TRANSFERENCIA COYOACAN	

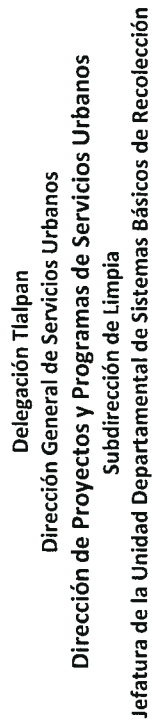




DATOS GENERALES

NUMERO DE RUTA: 068	OPERADOR RESPONSABLE: HUMBERTO FLORES JIMENEZ	TIPO DE VEHICULO: CARGA TRASERA SIMULTANEA
NUMERO ECONOMICO: 1261	PLACAS DE CIRCULACION: 5803 CK	ZONA ATENDIDA: UNO
RUTA ASIGNADA: FUENTES DE TEPEPAN		
ESQUEMA DE RECOLECCION: SIMULTANEO - ATENCION DIARIA		DESTINO FINAL: ESTACION DE TRANSFERENCIA COYOACAN

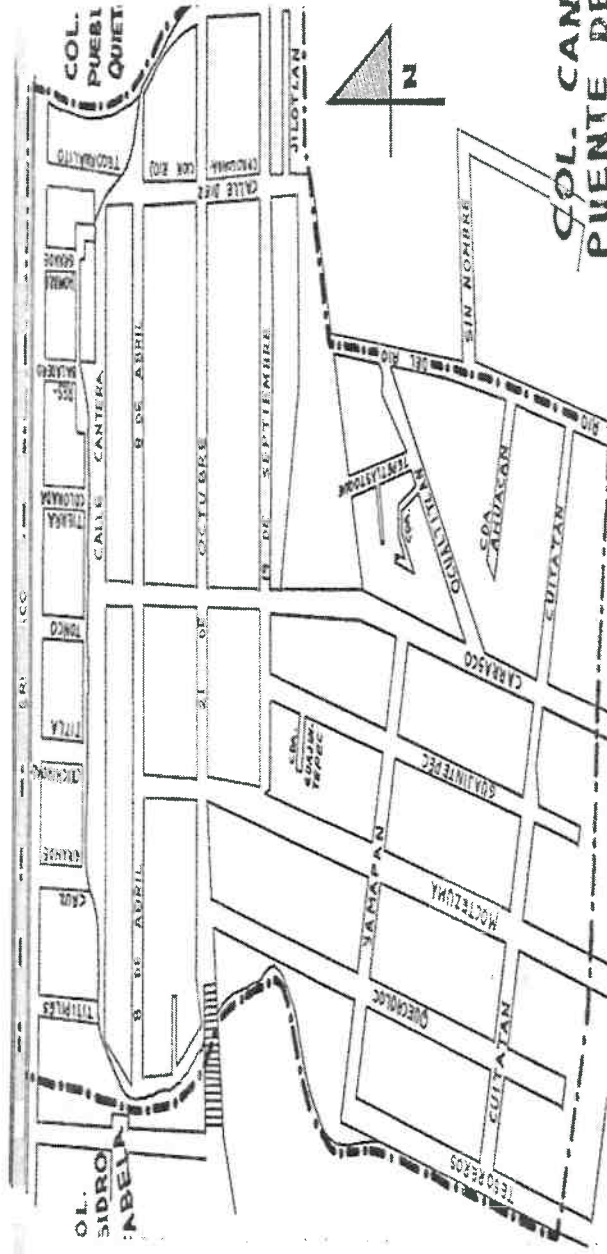


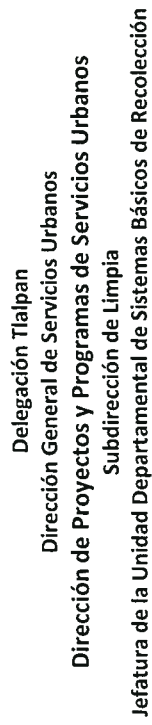


RUTA DE RECOLECCION DOMICILIARIA

DATOS GENERALES

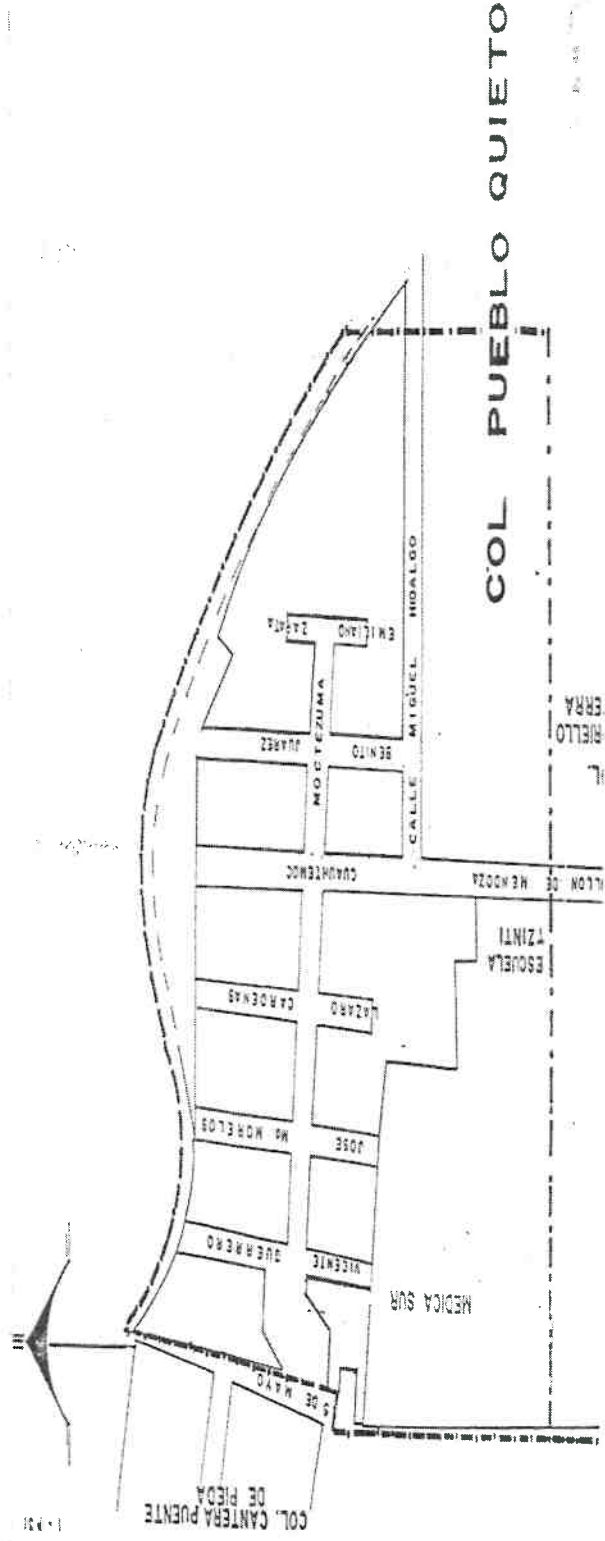
NUMERO DE RUTA: 069	OPERADOR RESPONSABLE: DAMIAN ZAMORA REZA	TIPO DE VEHICULO: CARGA TRASERA SIMULTANEA
NUMERO ECONOMICO: 1370	PLACAS DE CIRCULACION: 5017 CM	ZONA ATENDIDA: UNO
RUTA ASIGNADA: CANTERA PUENTE DE PIEDRA		
ESQUEMA DE RECOLECCION: SIMULTANEO - ATENCION DIARIA		DESTINO FINAL: ESTACION DE TRANSFERENCIA COYOACAN

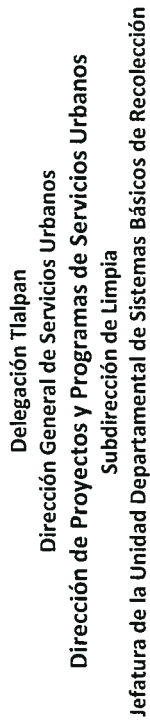




DATOS GENERALES

NUMERO DE RUTA: 070	OPERADOR RESPONSABLE: DAMIAN ZAMORA REZA	TIPO DE VEHICULO: CARGA TRASERA SIMULTANEA
NUMERO ECONOMICO: 1370	PLACAS DE CIRCULACION: 5017 CM	ZONA ATENDIDA: UNO
SECTOR: "B" CALLE CHICA		
RUTA ASIGNADA: PUEBLO QUIETO		
ESQUEMA DE RECOLECCION: SIMULTANEO - ATENCION DIARIA		DESTINO FINAL: ESTACION DE TRANSFERENCIA COYOACAN

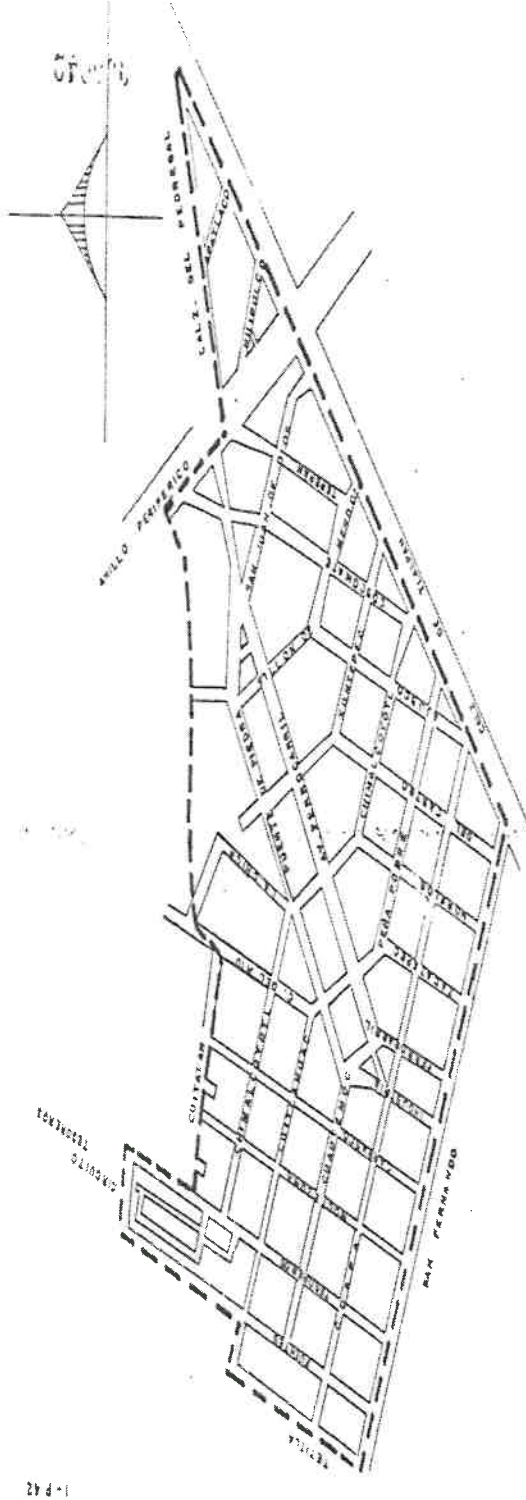




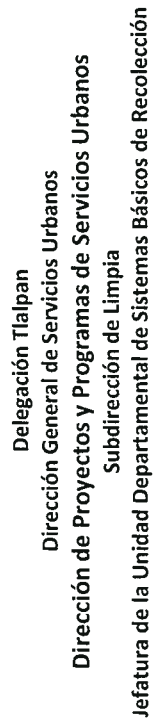
RUTA DE RECOLECCION DOMICILIARIA

DATOS GENERALES

NUMERO DE RUTA: 071	OPERADOR RESPONSABLE: DAMIAN ZAMORA REZA	TIPO DE VEHICULO: CARGA TRASERA SIMULTANEA
NUMERO ECONOMICO: 1370	PLACAS DE CIRCULACION: 5017 CM	ZONA ATENDIDA: UNO
RUTA ASIGNADA: TORIELLO GUERRA		
ESQUEMA DE RECOLECCION: SIMULTANEO - ATENCION DIARIA		DESTINO FINAL: ESTACION DE TRANSFERENCIA COYOACAN

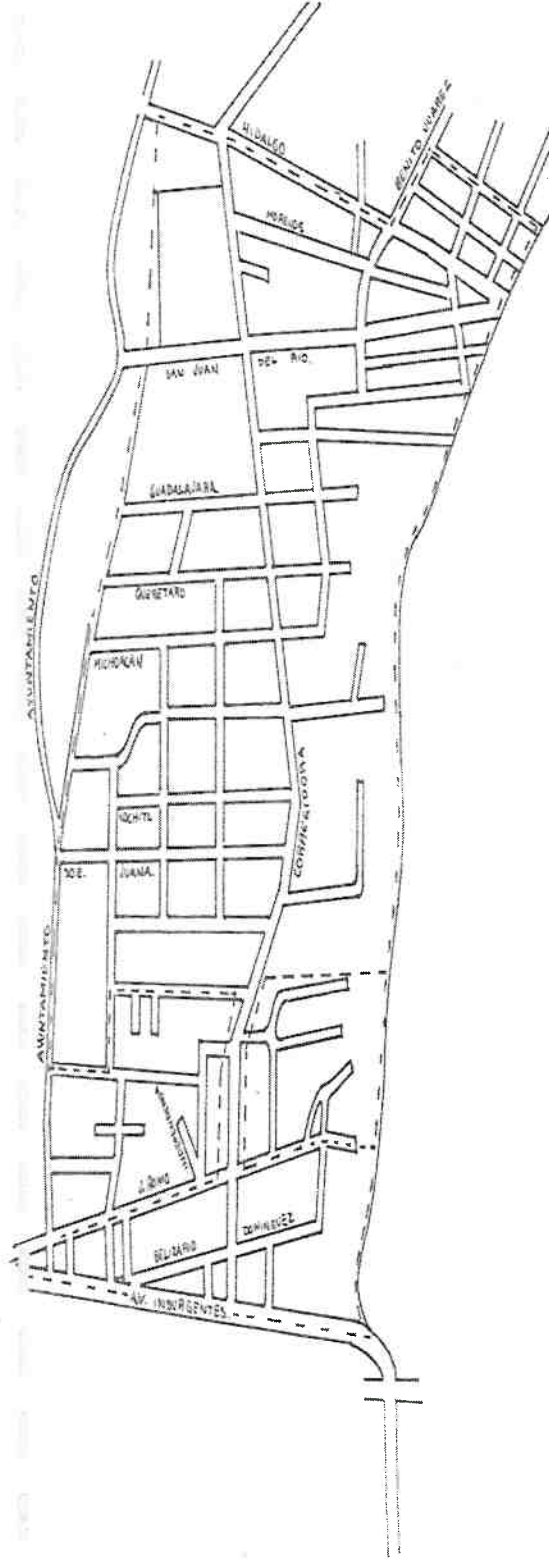


TONELLO GUERRA



DATOS GENERALES

NUMERO DE RUTA: 072	OPERADOR RESPONSABLE: LEONARDO PEREZ TORRES		TIPO DE VEHICULO: CARGA TRASERA SIMULTANEA
NUMERO ECONOMICO: 1389	PLACAS DE CIRCULACION: 6793 CM	ZONA ATENDIDA: UNO	SECTOR: "B" CALLE CHICA
RUTA ASIGNADA: MIGUEL HIDALGO 1RA SECCION			
ESQUEMA DE RECOLECCION: SIMULTANEO - ATENCION CUATRO VECES POR SEMANA		DESTINO FINAL: ESTACION DE TRANSFERENCIA COYOACAN	



COL. MIGUEL HIDALGO
TRA. SECCION

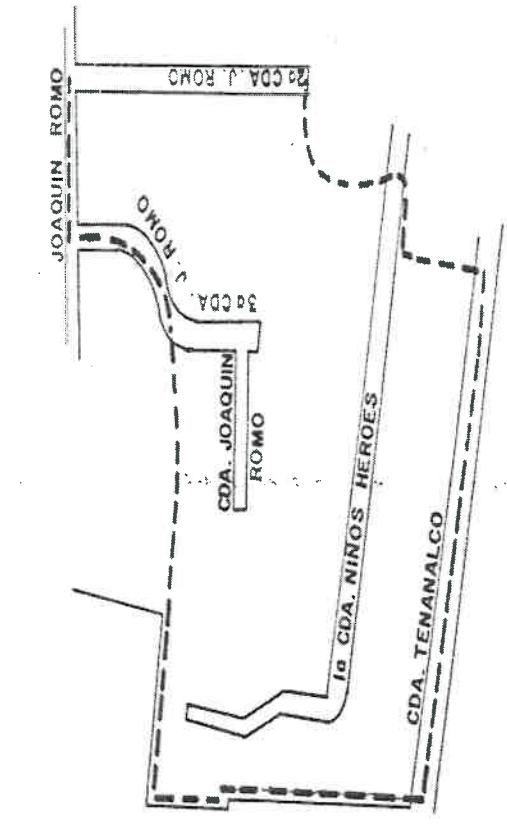


Delegación Tlalpan
Dirección General de Servicios Urbanos
Dirección de Proyectos y Programas de Servicios Urbanos
Subdirección de Limpia
Jefatura de la Unidad Departamental de Sistemas Básicos de Recolección

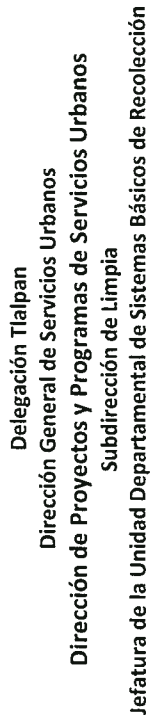
RUTA DE RECOLECCION DOMICILIARIA

DATOS GENERALES

NUMERO DE RUTA: 073	OPERADOR RESPONSABLE: LEONARDO PEREZ TORRES	TIPO DE VEHICULO: CARGA TRASERA SIMULTANEA
NUMERO ECONOMICO: 1389	PLACAS DE CIRCULACION: 6793 CM	ZONA ATENDIDA: UNO
RUTA ASIGNADA: BARRIO CUEVITAS DE CARAMAGUEY		
ESQUEMA DE RECOLECCION: SIMULTANEO - ATENCION CUATRO VECES POR SEMANA		DESTINO FINAL: ESTACION DE TRANSFERENCIA COYOACAN



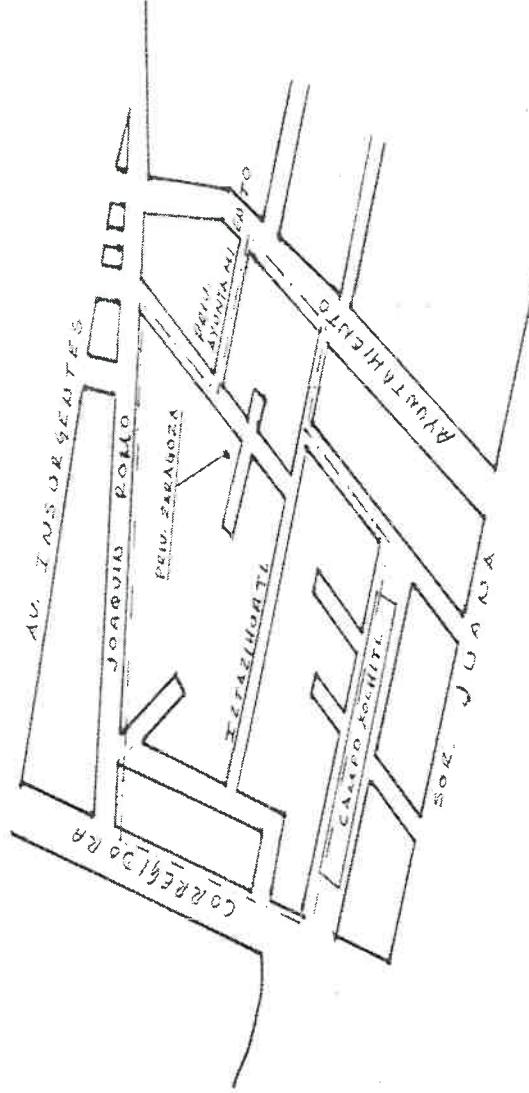
BARRIO CUEVITAS DE CARAMAGUEY



RUTA DE RECOLECCION DOMICILIARIA

DATOS GENERALES

NUMERO DE RUTA: 074	OPERADOR RESPONSABLE: LEONARDO PEREZ TORRES		TIPO DE VEHICULO: CARGA TRASERA SIMULTANEA
NUMERO ECONOMICO: 1389	PLACAS DE CIRCULACION: 6793 CM	ZONA ATENDIDA: UNO	SECTOR: "B" CALLE CHICA
RUTA ASIGNADA: BARRIO LA LONJA			
ESQUEMA DE RECOLECCION: SIMULTANEO - ATENCION CUATRO VECES POR SEMANA		DESTINO FINAL: ESTACION DE TRANSFERENCIA COYOACAN	



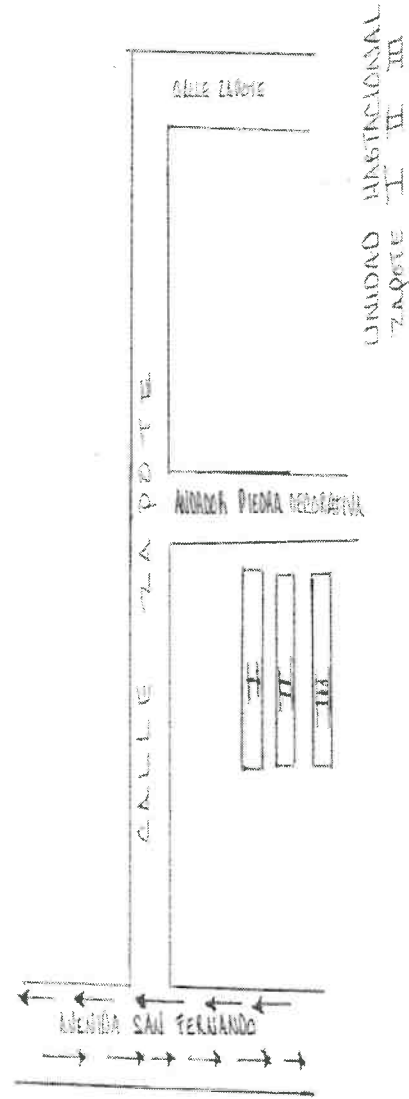
BARRIO LA LONJA



Delegación Tlalpan
Dirección General de Servicios Urbanos
Dirección de Proyectos y Programas de Servicios Urbanos
Subdirección de Limpia
Jefatura de la Unidad Departamental de Sistemas Básicos de Recolección

RUTA DE RECOLECCION DOMICILIARIA
DATOS GENERALES

NUMERO DE RUTA: 075	OPERADOR RESPONSABLE: CARLOS SAUCEDO LOPEZ	TIPO DE VEHICULO: CARGA TRASERA SIMULTANEA
NUMERO ECONOMICO: 1391	PLACAS DE CIRCULACION: 6813 CM	ZONA ATENDIDA: UNO
SECTOR: "B" CALLE CHICA		
RUTA ASIGNADA: UNIDAD HABITACIONAL ZAPOTE I - II - III		
ESQUEMA DE RECOLECCION: SIMULTANEO - ATENCION CUATRO VECES POR SEMANA		
DESTINO FINAL: ESTACION DE TRANSFERENCIA COYOACAN		

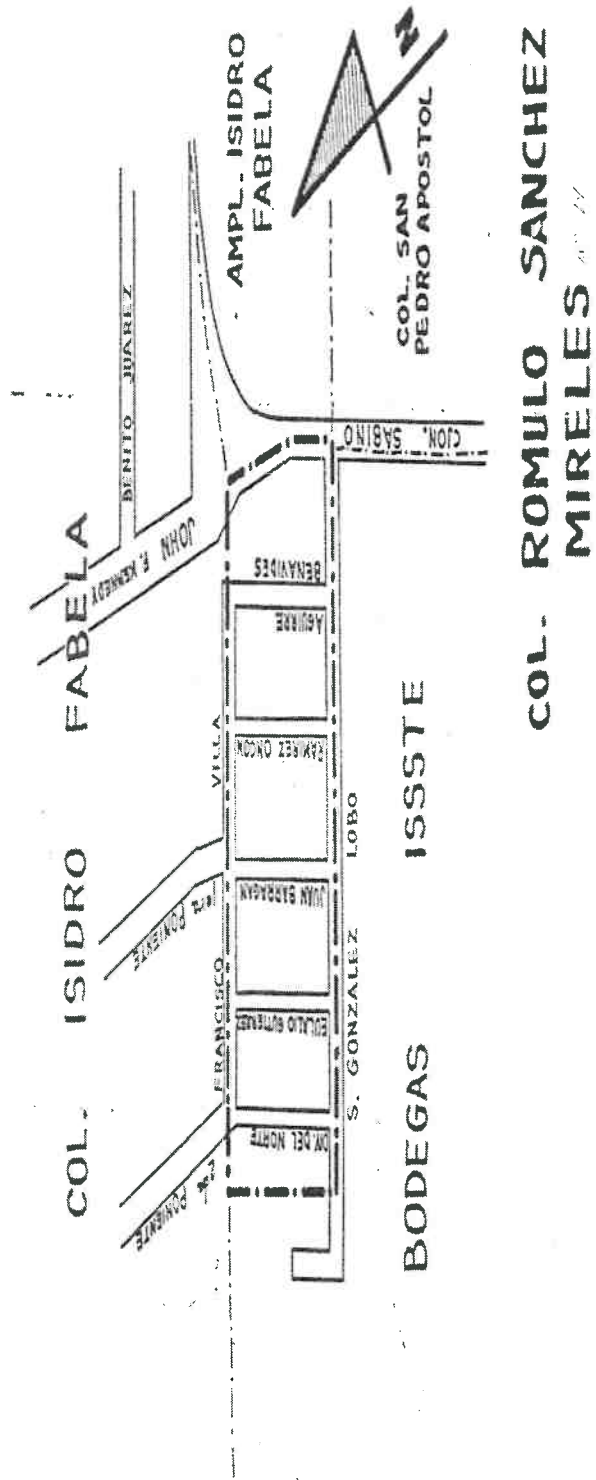




Delegación Tlalpan
Dirección General de Servicios Urbanos
Dirección de Proyectos y Programas de Servicios Urbanos
Subdirección de Limpia
Jefatura de la Unidad Departamental de Sistemas Básicos de Recolección

RUTA DE RECOLECCION DOMICILIARIA
DATOS GENERALES

NUMERO DE RUTA: 076	OPERADOR RESPONSABLE: CARLOS SAUCEDO LOPEZ	TIPO DE VEHICULO: CARGA TRASERA SIMULTANEA
NUMERO ECONOMICO: 1391	PLACAS DE CIRCULACION: 6813 CM	ZONA ATENDIDA: UNO
RUTA ASIGNADA: ROMULO SANCHEZ MIRELES		SECTOR: "B" CALLE CHICA
ESQUEMA DE RECOLECCION: SIMULTANEO - ATENCION CUATRO VECES POR SEMANA	DESTINO FINAL: ESTACION DE TRANSFERENCIA COYOACAN	



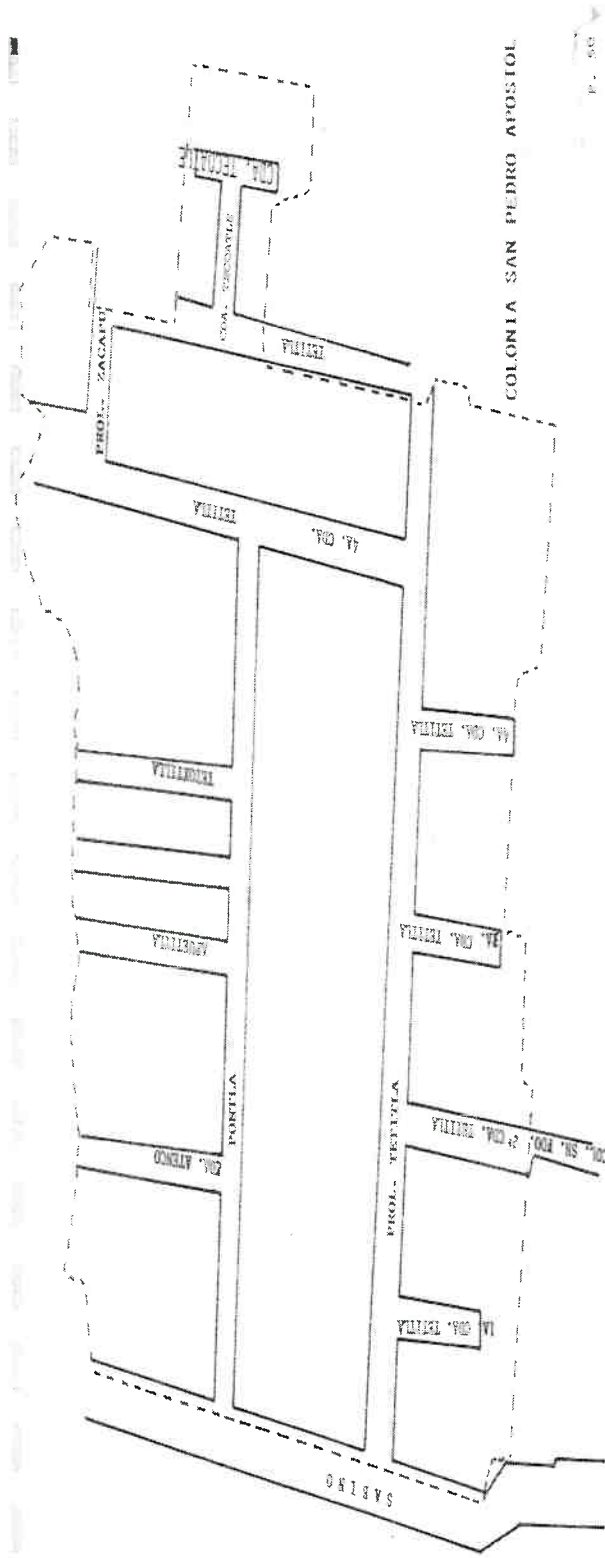


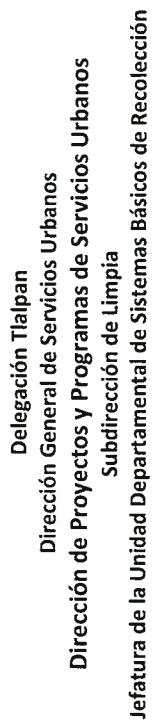
Delegación Tlalpan
Dirección General de Servicios Urbanos
Dirección de Proyectos y Programas de Servicios Urbanos
Subdirección de Limpia
Jefatura de la Unidad Departamental de Sistemas Básicos de Recolección

RUTA DE RECOLECCION DOMICILIARIA

DATOS GENERALES

NUMERO DE RUTA: 077	OPERADOR RESPONSABLE: CARLOS SAUCEDO LOPEZ	TIPO DE VEHICULO: CARGA TRASERA SIMULTANEA
NUMERO ECONOMICO: 1391	PLACAS DE CIRCULACION: 6813 CM	ZONA ATENDIDA: UNO
SECTOR: "B" CALLE CHICA		
RUTA ASIGNADA: BARRIO SAN PEDRO APOSTOL		
ESQUEMA DE RECOLECCION: SIMULTANEO - ATENCION CUATRO VECES POR SEMANA		DESTINO FINAL: ESTACION DE TRANSFERENCIA COYOACAN

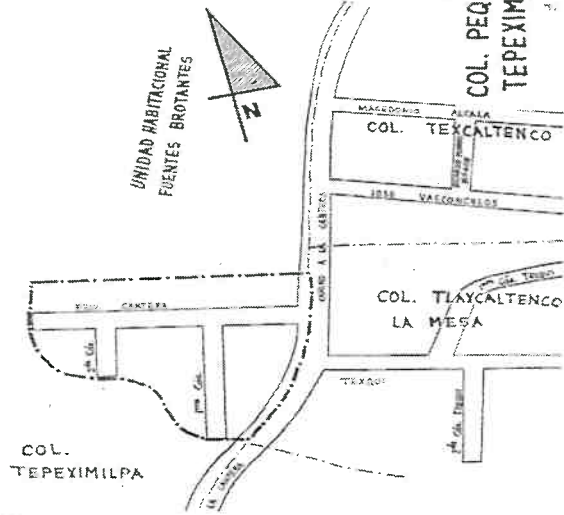




RUTA DE RECOLECCION DOMICILIARIA

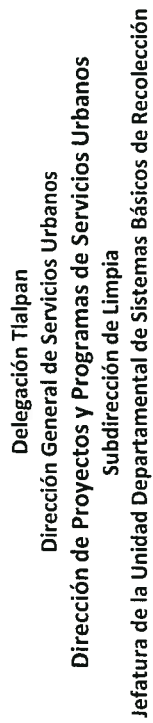
DATOS GENERALES

NUMERO DE RUTA: 078	OPERADOR RESPONSABLE: FRANCISCO JAVIER HERNANDEZ MEJIA		TIPO DE VEHICULO: CARGA TRASERA SIMULTANEA
NUMERO ECONOMICO: 1397	PLACAS DE CIRCULACION: 6824 CM	ZONA ATENDIDA: UNO	SECTOR: "B" CALLE CHICA
RUTA ASIGNADA: SAN JUAN TEPEXIMILPA - PEQUEÑA TEPEXIMILPA - AMPLIACION TEPEXIMILPA SERVIMET			
ESQUEMA DE RECOLECCION: SIMULTANEO - ATENCION TRES VECES POR SEMANA		DESTINO FINAL: ESTACION DE TRANSFERENCIA COYOACAN	



COL.
SAN JUAN
TEPEXIMILPA

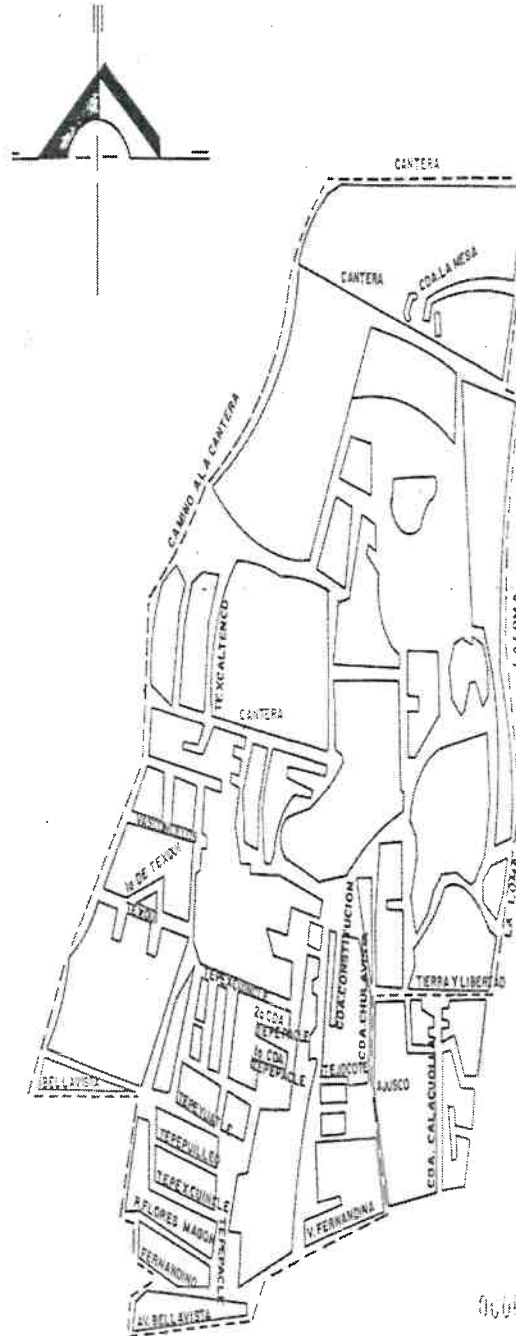
COL. PEQUEÑA
TEPEXIMILPA



RUTA DE RECOLECCION DOMICILIARIA

DATOS GENERALES

NUMERO DE RUTA: 079	OPERADOR RESPONSABLE: FRANCISCO JAVIER HERNANDEZ MEJIA	TIPO DE VEHICULO: CARGA TRASERA SIMULTANEA
NUMERO ECONOMICO: 1397	PLACAS DE CIRCULACION: 6824 CM	ZONA ATENDIDA: UNO
RUTA ASIGNADA: MESA LOS HORNOS		
ESQUEMA DE RECOLECCION: SIMULTANEO - ATENCION TRES VECES POR SEMANA		DESTINO FINAL: ESTACION DE TRANSFERENCIA COYOACAN
SECTOR: "B" CALLE CHICA		



COL. MESA DE LOS HORNOS.

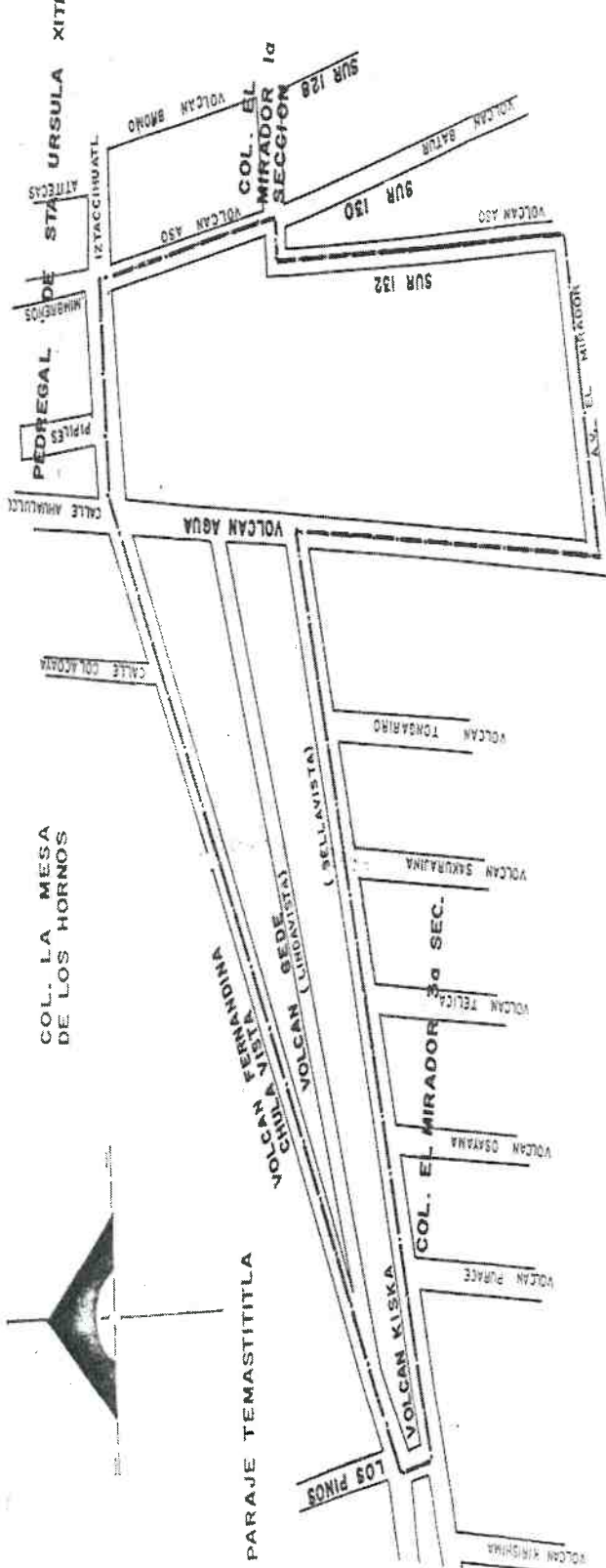
9/16/20



Delegación Tlalpan
Dirección General de Servicios Urbanos
Dirección de Proyectos y Programas de Servicios Urbanos
Subdirección de Limpia
Jefatura de la Unidad Departamental de Sistemas Básicos de Recolección

RUTA DE RECOLECCION DOMICILIARIA
DATOS GENERALES

NUMERO DE RUTA: 080	OPERADOR RESPONSABLE: FRANCISCO JAVIER HERNANDEZ MEJIA	TIPO DE VEHICULO: CARGA TRASERA SIMULTANEA
NUMERO ECONOMICO: 1397	PLACAS DE CIRCULACION: 6824 CM	SECTOR: "B" CALLE CHICA
RUTA ASIGNADA: EL MIRADOR 2DA SECCION	ZONA ATENDIDA: UNO	
ESQUEMA DE RECOLECCION: SIMULTANEO - ATENCION TRES VECES POR SEMANA	DESTINO FINAL: ESTACION DE TRANSFERENCIA COYOACAN	



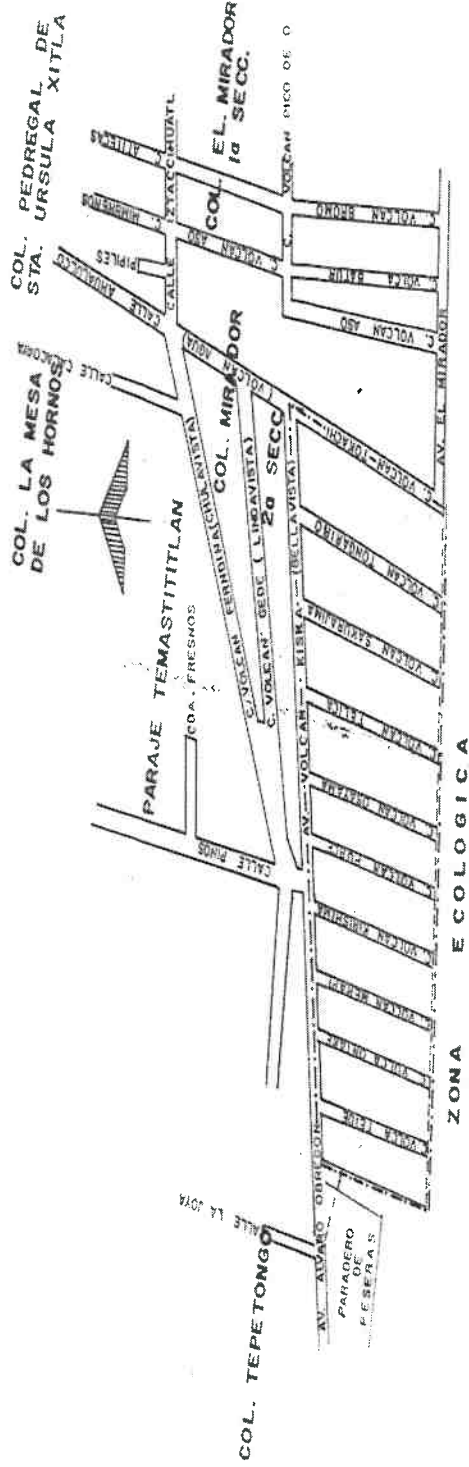
COL. EL MIRADOR 2-a SECCION



Delegación Tlalpan
Dirección General de Servicios Urbanos
Dirección de Proyectos y Programas de Servicios Urbanos
Subdirección de Limpia
Jefatura de la Unidad Departamental de Sistemas Básicos de Recolección

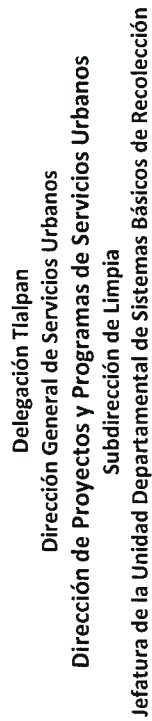
RUTA DE RECOLECCION DOMICILIARIA DATOS GENERALES

NUMERO DE RUTA: 081	OPERADOR RESPONSABLE: FRANCISCO JAVIER HERNANDEZ MEJIA	TIPO DE VEHICULO: CARGA TRASERA SIMULTANEA
NUMERO ECONOMICO: 1397	PLACAS DE CIRCULACION: 6824 CM	ZONA ATENDIDA: UNO
RUTA ASIGNADA: EL MIRADOR 3RA SECCION		SECTOR: "B" CALLE CHICA
ESQUEMA DE RECOLECCION: SIMULTANEO - ATENCION TRES VECES POR SEMANA		DESTINO FINAL: ESTACION DE TRANSFERENCIA COYOACAN



00015

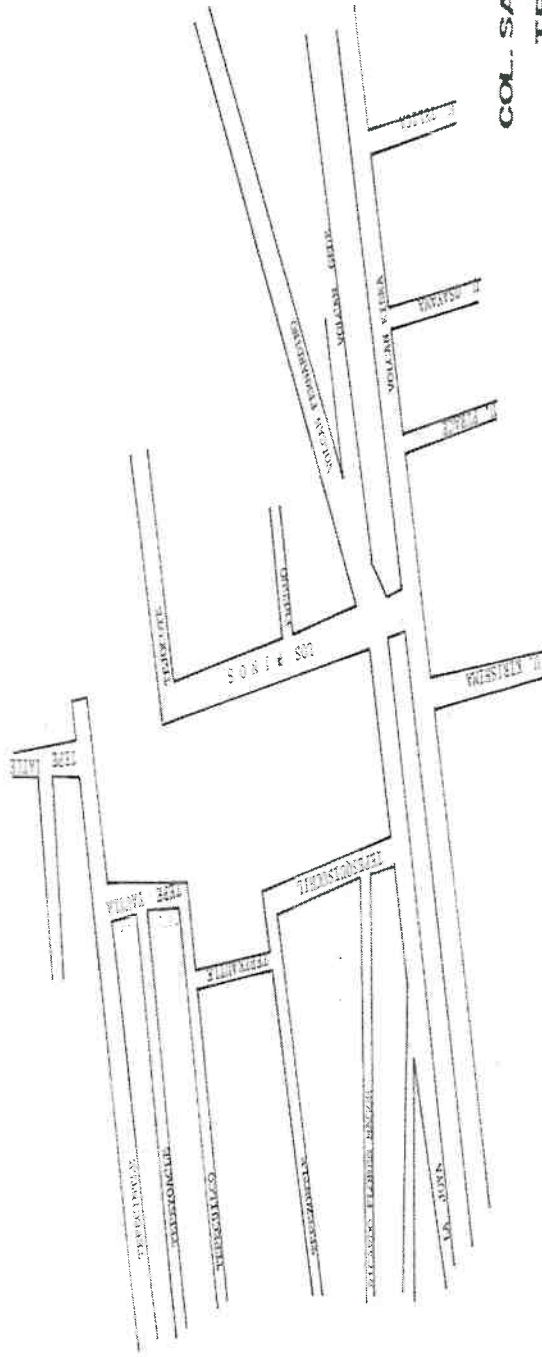
COL. EL MIRADOR 3ª SECC



RUTA DE RECOLECCION DOMICILIARIA

DATOS GENERALES

NUMERO DE RUTA: 082	OPERADOR RESPONSABLE: FRANCISCO JAVIER HERNANDEZ MEJIA	TIPO DE VEHICULO:CARGA TRASERA SIMULTANEA
NUMERO ECONOMICO: 1397	PLACAS DE CIRCULACION: 6824 CM	ZONA ATENDIDA: UNO
RUTA ASIGNADA: SANTISIMA TRINIDAD		
ESQUEMA DE RECOLECCION: SIMULTANEO - ATENCION TRES VECES POR SEMANA		DESTINO FINAL: ESTACION DE TRANSFERENCIA COYOACAN



COL. SANTISIMA
TRINIDAD

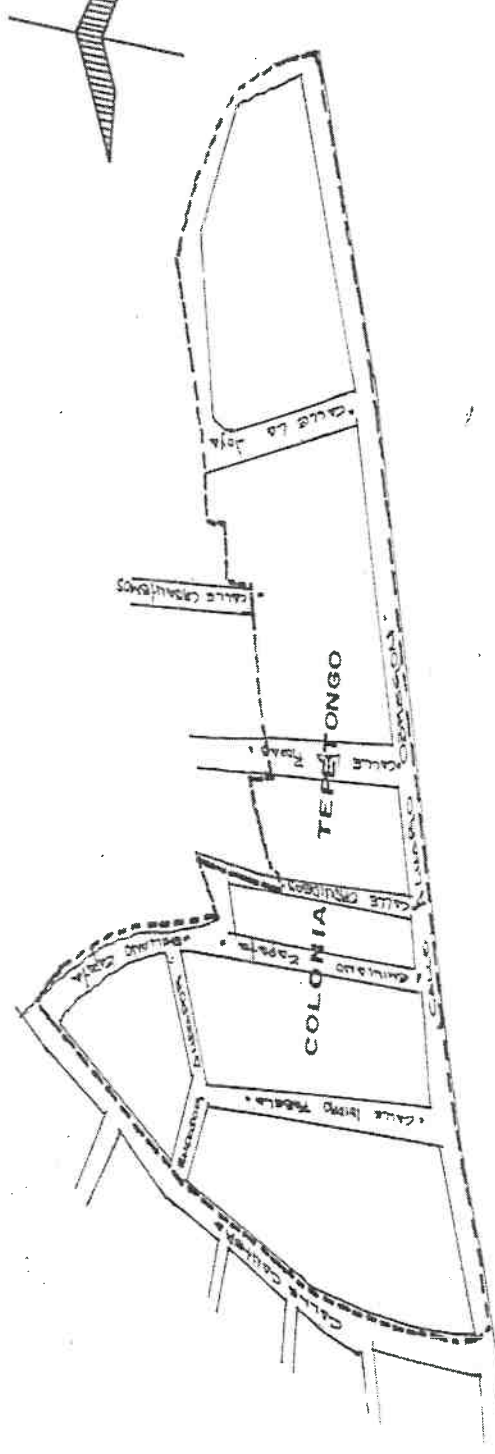


Delegación Tlalpan
Dirección General de Servicios Urbanos
Dirección de Proyectos y Programas de Servicios Urbanos
Subdirección de Limpia
Jefatura de la Unidad Departamental de Sistemas Básicos de Recolección

RUTA DE RECOLECCION DOMICILIARIA

DATOS GENERALES

NUMERO DE RUTA: 083	OPERADOR RESPONSABLE: FRANCISCO JAVIER HERNANDEZ MEJIA	TIPO DE VEHICULO: CARGA TRASERA SIMULTANEA
NUMERO ECONOMICO: 1397	PLACAS DE CIRCULACION: 6824 CM	ZONA ATENDIDA: UNO
RUTA ASIGNADA: TEPETONGO		SECTOR: "B" CALLE CHICA
ESQUEMA DE RECOLECCION: SIMULTANEO - ATENCION TRES VECES POR SEMANA		DESTINO FINAL: ESTACION DE TRANSFERENCIA COYOACAN



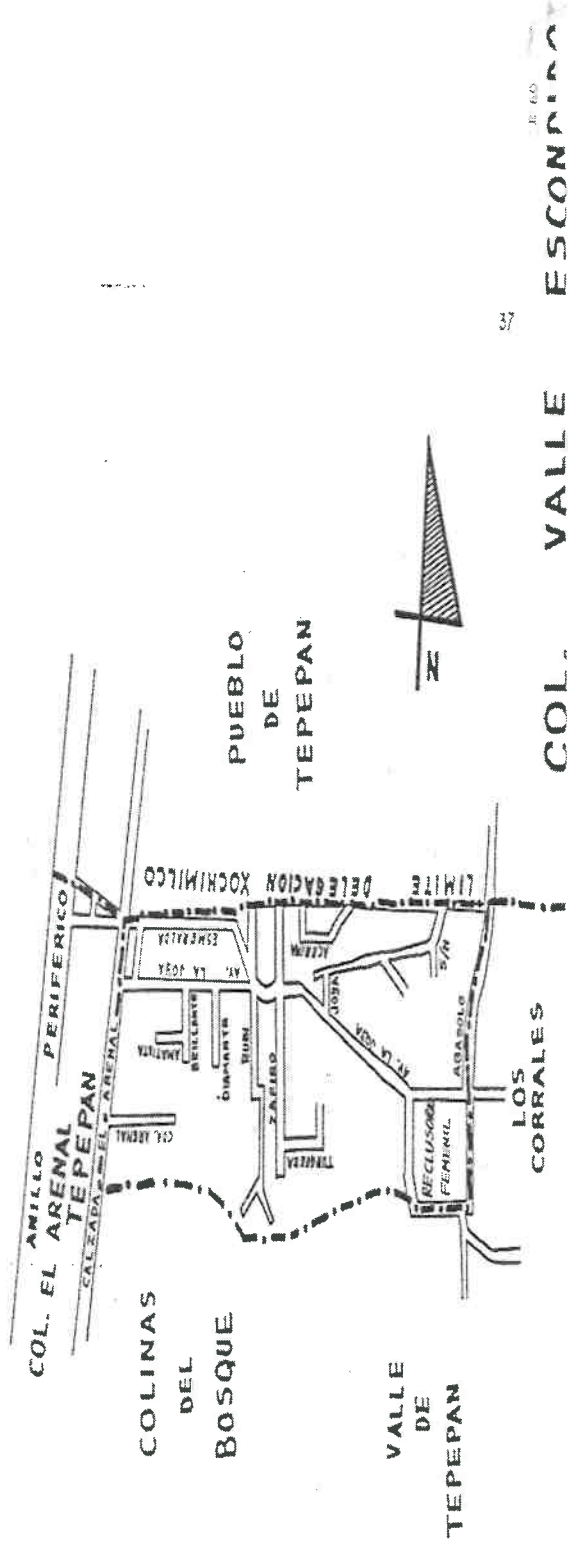
COLONIA TEPETONGO



Delegación Tlalpan
Dirección General de Servicios Urbanos
Dirección de Proyectos y Programas de Servicios Urbanos
Subdirección de Limpia
Jefatura de la Unidad Departamental de Sistemas Básicos de Recolección

ruta de recolección domiciliaria
DATOS GENERALES

NUMERO DE RUTA: 084	OPERADOR RESPONSABLE: NORBERTO PEDRO RUIZ VARGAS	TIPO DE VEHICULO: CARGA TRASERA SIMULTANEA
NUMERO ECONOMICO: 1455	PLACAS DE CIRCULACION: 9794 CM	ZONA ATENDIDA: UNO
RUTA ASIGNADA: VALLE ESCONDIDO		SECTOR: "B" CALLE CHICA
ESQUEMA DE RECOLECCION: SIMULTANEO - ATENCION TRES VECES POR SEMANA		DESTINO FINAL: ESTACION DE TRANSFERENCIA COYOACAN






Delegación Tlalpan
Dirección General de Servicios Urbanos
Dirección de Proyectos y Programas de Servicios Urbanos
Subdirección de Limpia
Jefatura de la Unidad Departamental de Sistemas Básicos de Recolección

RUTA DE RECOLECCION DOMICILIARIA

DATOS GENERALES

NUMERO DE RUTA: 085	OPERADOR RESPONSABLE: NORBERTO PEDRO RUIZ VARGAS	TIPO DE VEHICULO: CARGA TRASERA SIMULTANEA
NUMERO ECONOMICO: 1455	PLACAS DE CIRCULACION: 9794 CM	ZONA ATENDIDA: UNO
SECTOR: "B" CALLE CHICA		
RUTA ASIGNADA: COLINAS DEL BOSQUE		
ESQUEMA DE RECOLECCION: SIMULTANEO - ATENCION TRES VECES POR SEMANA		
DESTINO FINAL: ESTACION DE TRANSFERENCIA COYOACAN		



FRACC. COLINAS DEL BOSQUE

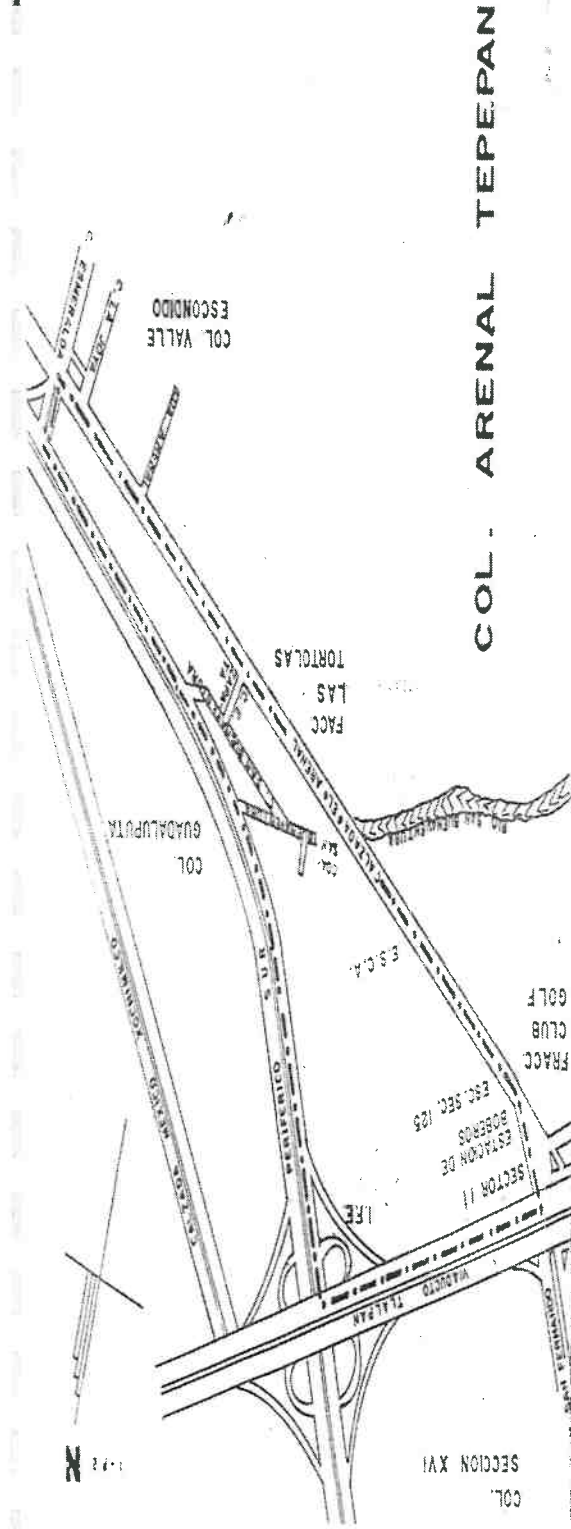


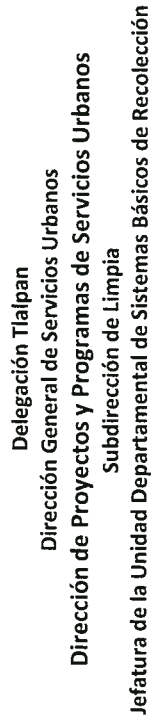
Delegación Tlalpan
Dirección General de Servicios Urbanos
Dirección de Proyectos y Programas de Servicios Urbanos
Subdirección de Limpia
Jefatura de la Unidad Departamental de Sistemas Básicos de Recolección

RUTA DE RECOLECCION DOMICILIARIA

DATOS GENERALES

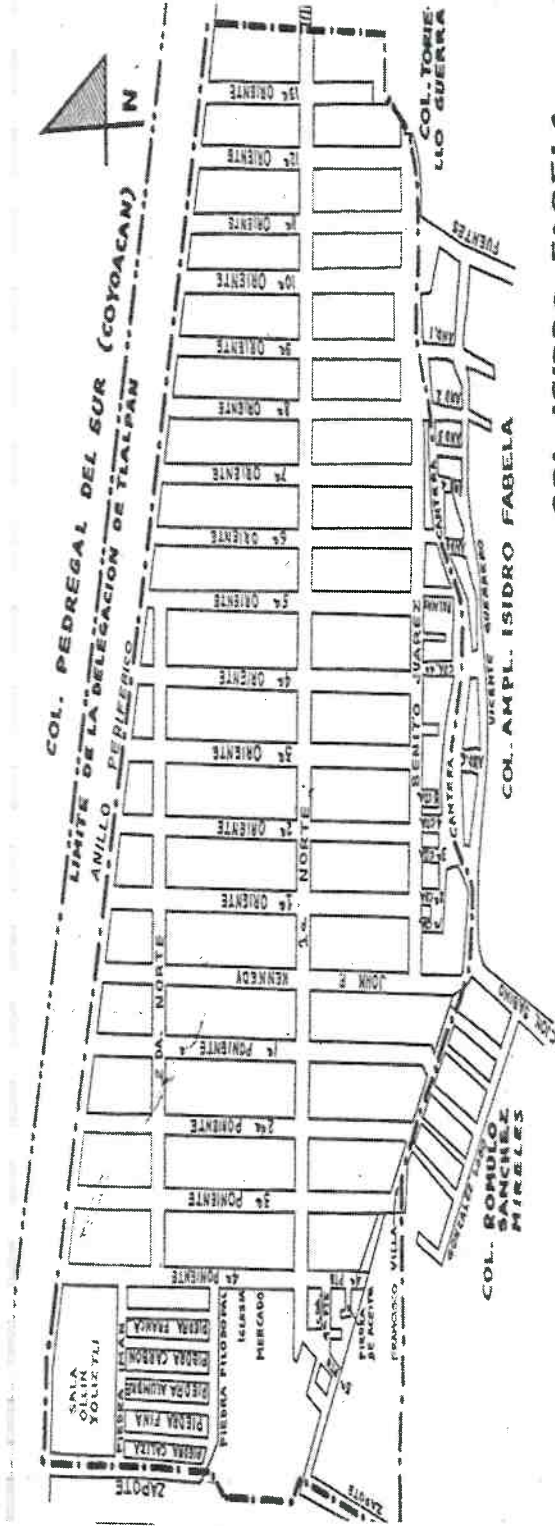
NUMERO DE RUTA: 086	OPERADOR RESPONSABLE: NORBERTO PEDRO RUIZ VARGAS	TIPO DE VEHICULO: CARGA TRASERA SIMULTANEA
NUMERO ECONOMICO: 1455	PLACAS DE CIRCULACION: 9794 CM	ZONA ATENDIDA: UNO
RUTA ASIGNADA: ARENAL TEPEPAN		SECTOR: "B" CALLE CHICA
ESQUEMA DE RECOLECCION: SIMULTANEO - ATENCION TRES VECES POR SEMANA		DESTINO FINAL: ESTACION DE TRANSFERENCIA COYOACAN





DATOS GENERALES

NUMERO DE RUTA: 087	OPERADOR RESPONSABLE: ANTONIO BERNAL GONZALEZ	TIPO DE VEHICULO: CARGA TRASERA SIMULTANEA
NUMERO ECONOMICO: 1456	PLACAS DE CIRCULACION: 9790 CM	ZONA ATENDIDA: UNO
RUTA ASIGNADA: ISIDRO FABELA		
ESQUEMA DE RECOLECCION: SIMULTANEO - ATENCION DIARIA		DESTINO FINAL: ESTACION DE TRANSFERENCIA COYOACAN



COL. ISIDRO FABELA

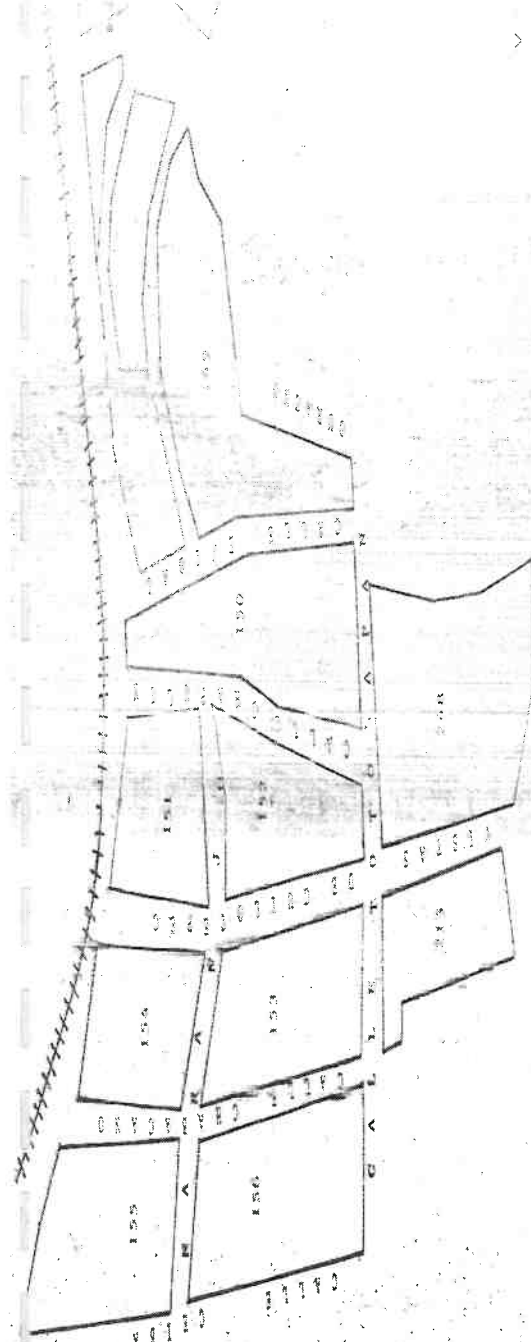


Delegación Tlalpan
Dirección General de Servicios Urbanos
Dirección de Proyectos y Programas de Servicios Urbanos
Subdirección de Limpia
Jefatura de la Unidad Departamental de Sistemas Básicos de Recolección

RUTA DE RECOLECCION DOMICILIARIA

DATOS GENERALES

NUMERO DE RUTA: 088	OPERADOR RESPONSABLE: PEDRO MONZALVO MARTINEZ	TIPO DE VEHICULO: CARGA TRASERA
NUMERO ECONOMICO: 437	PLACAS DE CIRCULACION: 4358 CK	ZONA ATENDIDA: CUATRO
RUTA ASIGNADA: VISTAS DEL CUILOTEPEC (VISTAS DEL PEDREGAL)		SECTOR: "C" PIÑANONA
ESQUEMA DE RECOLECCION: ALTERNADO - ATENCION DIARIA	DESTINO FINAL: ESTACION DE TRANSFERENCIA TLALPAN	





Delegación Tlalpan
Dirección General de Servicios Urbanos
Dirección de Proyectos y Programas de Servicios Urbanos
Subdirección de Limpia
Jefatura de la Unidad Departamental de Sistemas Básicos de Recolección

RUTA DE RECOLECCION DOMICILIARIA

DATOS GENERALES

NUMERO DE RUTA: 089	OPERADOR RESPONSABLE: GREGORIO JARAMILLO CARDENAS	TIPO DE VEHICULO: CARGA TRASERA
NUMERO ECONOMICO: 535	PLACAS DE CIRCULACION: 3955 CE	ZONA ATENDIDA: TRES
RUTA ASIGNADA: LOMAS DE PADIerna		SECTOR: "C" PIÑANONA
ESQUEMA DE RECOLECCION: ALTERNADO - ATENCION DIARIA	DESTINO FINAL: ESTACION DE TRANSFERENCIA TALPAN	



PLAN DE RECOLECCION

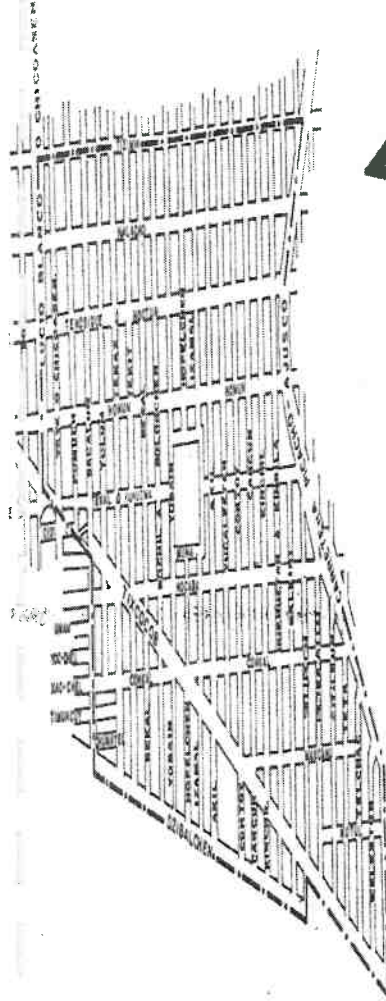


Delegación Tlalpan
Dirección General de Servicios Urbanos
Dirección de Proyectos y Programas de Servicios Urbanos
Subdirección de Limpia
Jefatura de la Unidad Departamental de Sistemas Básicos de Recolección

RUTA DE RECOLECCION DOMICILIARIA

DATOS GENERALES

NUMERO DE RUTA: 090	OPERADOR RESPONSABLE: FACUNDO ALVAREZ VILLANUEVA	TIPO DE VEHICULO: CARGA TRASERA
NUMERO ECONOMICO: 613	PLACAS DE CIRCULACION: 3955 CE	ZONA ATENDIDA: TRES
RUTA ASIGNADA: HEROES DE PADIERNA		SECTOR: "C" PIÑANONA
ESQUEMA DE RECOLECCION: ALTERNADO - ATENCION DIARIA	DESTINO FINAL: ESTACION DE TRANSFERENCIA TLALPAN	



COL. HEROES DE PADIERNA

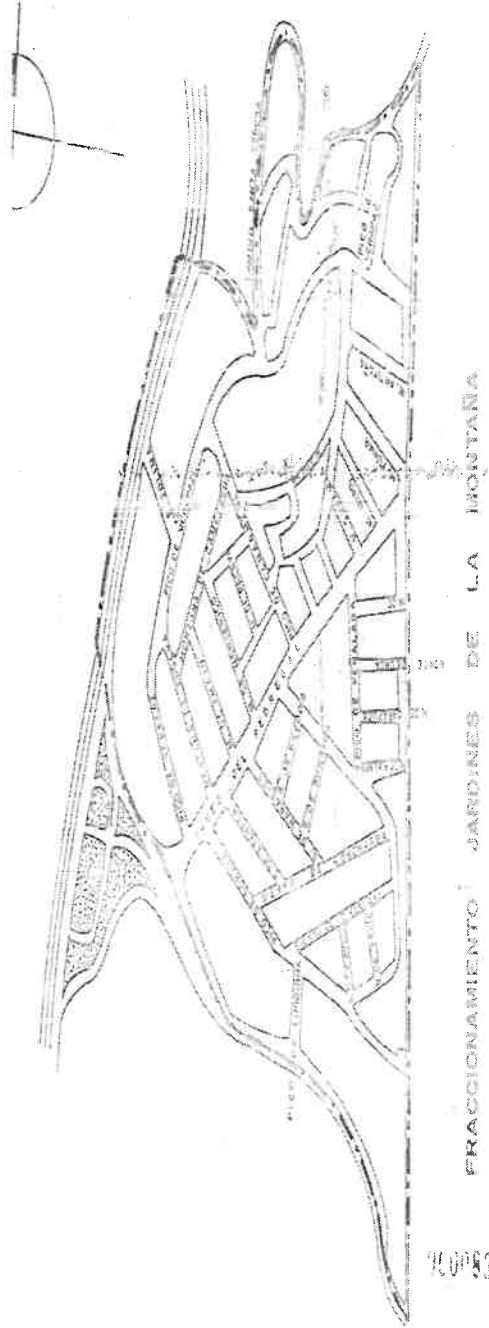


Delegación Tlalpan
Dirección General de Servicios Urbanos
Dirección de Proyectos y Programas de Servicios Urbanos
Subdirección de Limpia
Jefatura de la Unidad Departamental de Sistemas Básicos de Recolección

RUTA DE RECOLECCION DOMICILIARIA

DATOS GENERALES

NUMERO DE RUTA: 091	OPERADOR RESPONSABLE: RAYMUNDO NERI FLORES	TIPO DE VEHICULO: CARGA TRASERA
NUMERO ECONOMICO: 613	PLACAS DE CIRCULACION: 3955 CE	SECTOR: "C" PIÑANONA
RUTA ASIGNADA: FRACCIONAMIENTO JARDINES DE LA MONTAÑA		
ESQUEMA DE RECOLECCION: ALTERNADO - ATENCION DIARIA		
DESTINO FINAL: ESTACION DE TRANSFERENCIA TLALPAN		



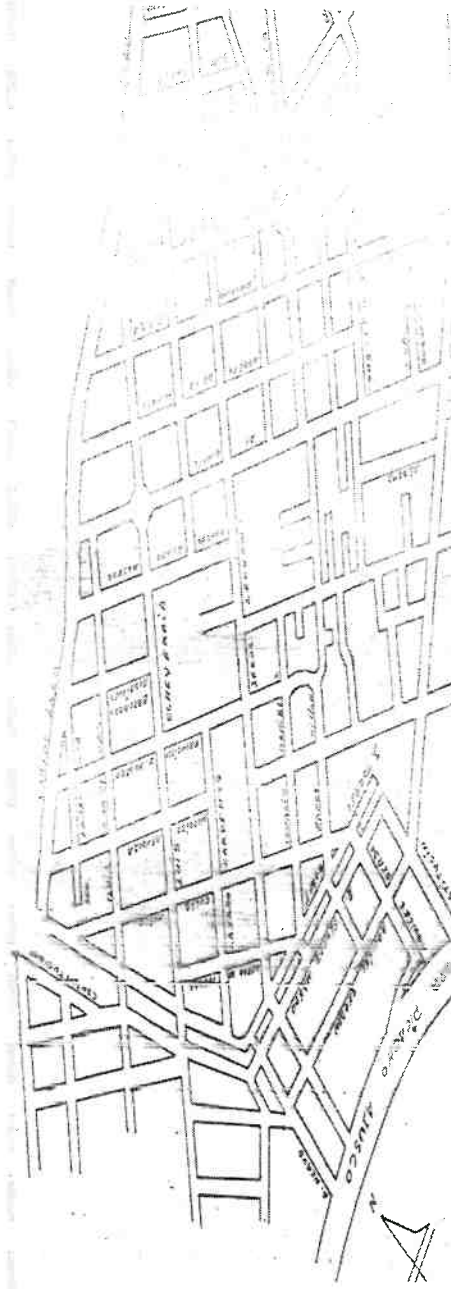


Delegación Tlalpan
Dirección General de Servicios Urbanos
Dirección de Proyectos y Programas de Servicios Urbanos
Subdirección de Limpia
Jefatura de la Unidad Departamental de Sistemas Básicos de Recolección

RUTA DE RECOLECCION DOMICILIARIA

DATOS GENERALES

NUMERO DE RUTA: 092	OPERADOR RESPONSABLE: PEDRO AMADOR FLORES PEREZ	TIPO DE VEHICULO: CARGA TRASERA
NUMERO ECONOMICO: 625	PLACAS DE CIRCULACION: 8640 CD	SECTOR: "C" PINANONA
RUTA ASIGNADA: AMPLIACION MIGUEL HIDALGO 3RA SECCION	ZONA ATENDIDA: TRES	
ESQUEMA DE RECOLECCION: ALTERNADO - ATENCION DIARIA	DESTINO FINAL: ESTACION DE TRANSFERENCIA TLALPAN	



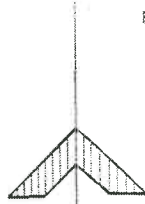
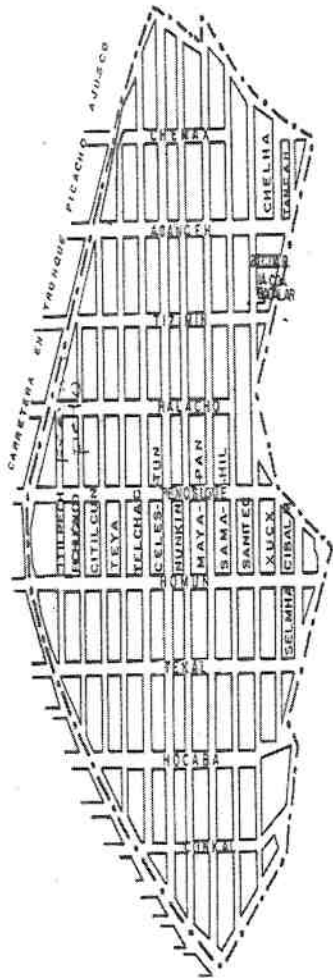


Delegación Tlalpan
Dirección General de Servicios Urbanos
Dirección de Proyectos y Programas de Servicios Urbanos
Subdirección de Limpia
Jefatura de la Unidad Departamental de Sistemas Básicos de Recolección

RUTA DE RECOLECCION DOMICILIARIA

DATOS GENERALES

NUMERO DE RUTA: 093	OPERADOR RESPONSABLE: PEDRO AMADOR FLORES PEREZ	TIPO DE VEHICULO: CARGA TRASERA
NUMERO ECONOMICO: 625	PLACAS DE CIRCULACION: 8640 CD	ZONA ATENDIDA: TRES
RUTA ASIGNADA: JARDINES DEL AJUSCO		SECTOR: "C" PIÑANONA
ESQUEMA DE RECOLECCION: ALTERNADO - ATENCION DIARIA		DESTINO FINAL: ESTACION DE TRANSFERENCIA TALPAN



JARDINES DEL AJUSCO

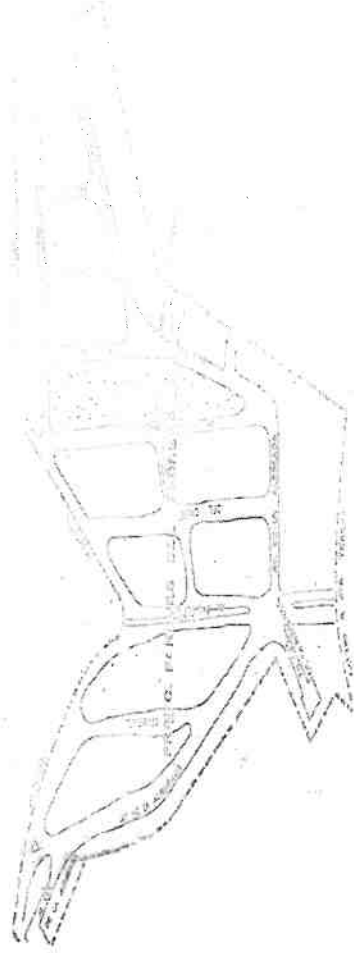


Delegación Tlalpan
Dirección General de Servicios Urbanos
Dirección de Proyectos y Programas de Servicios Urbanos
Subdirección de Limpia
Jefatura de la Unidad Departamental de Sistemas Básicos de Recolección

RUTA DE RECOLECCION DOMICILIARIA

DATOS GENERALES

NUMERO DE RUTA: 094	OPERADOR RESPONSABLE: ARTURO GARCIA PEREZ	TIPO DE VEHICULO: CARGA TRASERA
NUMERO ECONOMICO: 629	PLACAS DE CIRCULACION: 4640 BX	SECTOR: "C" PIÑANONA
RUTA ASIGNADA: PARQUES DEL PEDREGAL	ZONA ATENDIDA: UNO	
ESQUEMA DE RECOLECCION: ALTERNADO - ATENCION DIARIA	DESTINO FINAL: ESTACION DE TRANSFERENCIA TLALPAN	



ALCÁLDIA DE Tlalpan

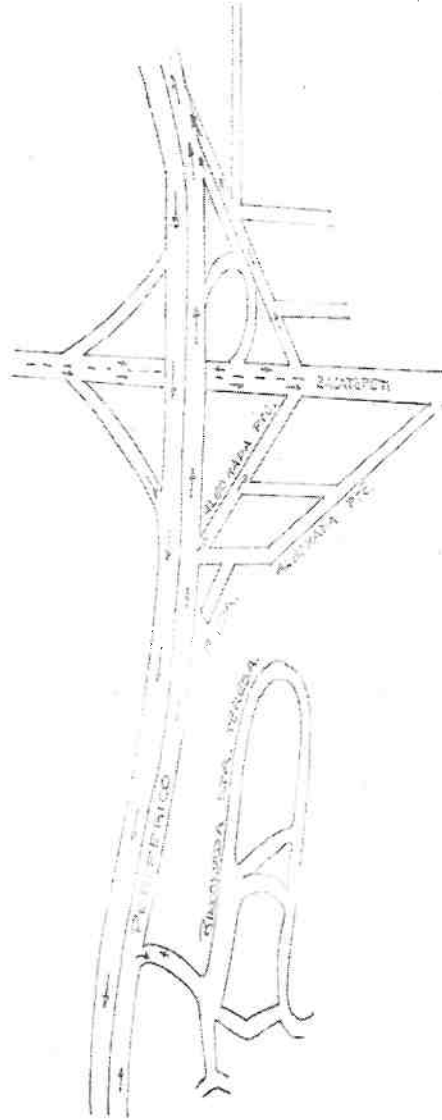


Delegación Tlalpan
Dirección General de Servicios Urbanos
Dirección de Proyectos y Programas de Servicios Urbanos
Subdirección de Limpia
Jefatura de la Unidad Departamental de Sistemas Básicos de Recolección

RUTA DE RECOLECCION DOMICILIARIA

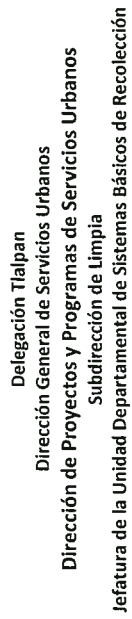
DATOS GENERALES

NUMERO DE RUTA: 095	OPERADOR RESPONSABLE: ARTURO GARCIA PEREZ	TIPO DE VEHICULO: CARGA TRASERA
NUMERO ECONOMICO: 629	PLACAS DE CIRCULACION: 4640 BX	SECTOR: "C" PIÑANONA
RUTA ASIGNADA: FAROLES DEL PEDREGAL	ZONA ATENDIDA: UNO	
ESQUEMA DE RECOLECCION: ALTERNADO - ATENCION DIARIA	DESTINO FINAL: ESTACION DE TRANSFERENCIA TLALPAN	



08024

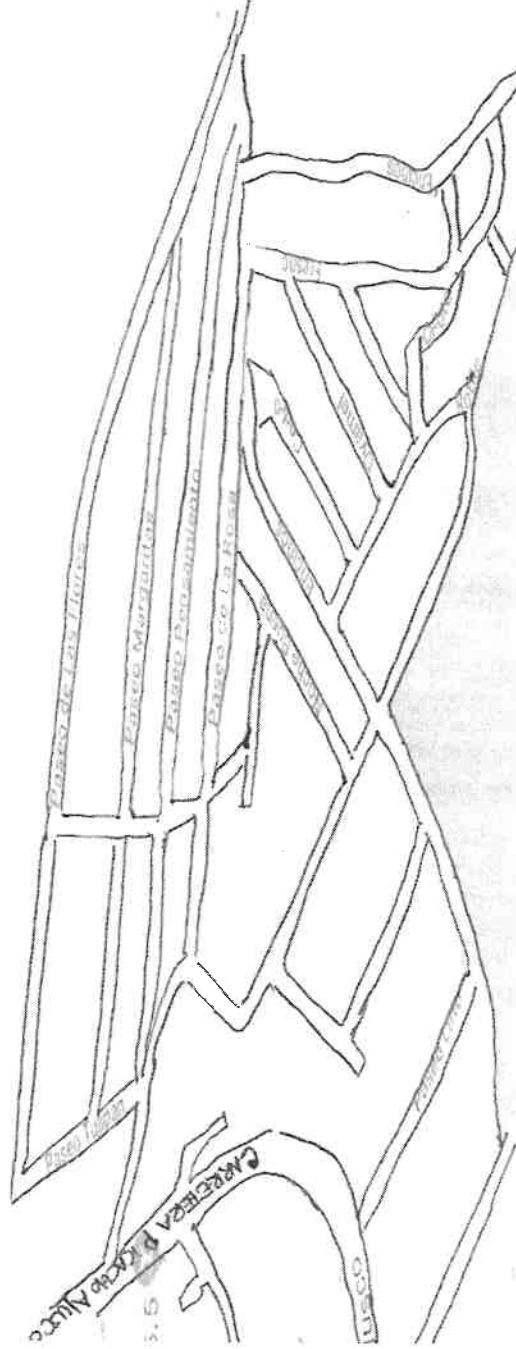
MAQUILAS DEL MEDIO AMBIENTE



RUTA DE RECOLECCION DOMICILIARIA

DATOS GENERALES

NUMERO DE RUTA: 096	OPERADOR RESPONSABLE: OMAR ANTONIO GARCIA INCLAN		TIPO DE VEHICULO: CARGA TRASERA
NUMERO ECONOMICO: 633	PLACAS DE CIRCULACION: 3996 CF	ZONA ATENDIDA: CUATRO	SECTOR: "C" PIÑANONA
RUTA ASIGNADA: PRIMAVERA - VERANO			
ESQUEMA DE RECOLECCION: ALTERNADO - ATENCION CUATRO VECES POR SEMANA		DESTINO FINAL: ESTACION DE TRANSFERENCIA TLALPAN	



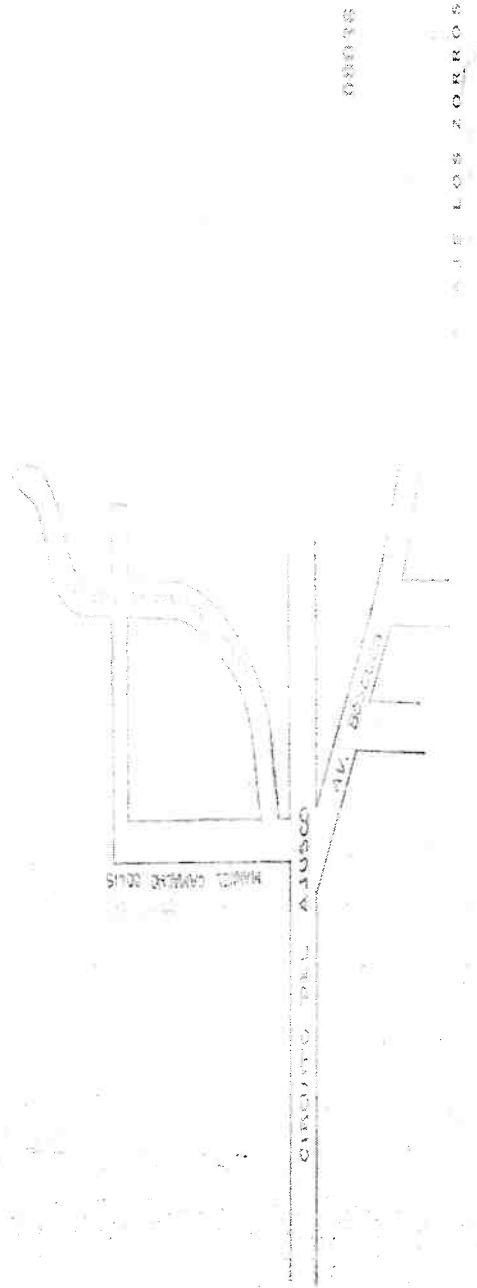


Delegación Tlalpan
Dirección General de Servicios Urbanos
Dirección de Proyectos y Programas de Servicios Urbanos
Subdirección de Limpia
Jefatura de la Unidad Departamental de Sistemas Básicos de Recolección

RUTA DE RECOLECCION DOMICILIARIA

DATOS GENERALES

NUMERO DE RUTA: 097	OPERADOR RESPONSABLE: OMAR ANTONIO GARCIA INCLAN	TIPO DE VEHICULO: CARGA TRASERA
NUMERO ECONOMICO: 633	PLACAS DE CIRCULACION: 3996 CF	ZONA ATENDIDA: CUATRO
RUTA ASIGNADA: SOLIDARIDAD (PARAJE LOS ZORROS)		SECTOR: "C" PIÑANONA
ESQUEMA DE RECOLECCION: ALTERNADO - ATENCION CUATRO VECES POR SEMANA	DESTINO FINAL: ESTACION DE TRANSFERENCIA TLALPAN	



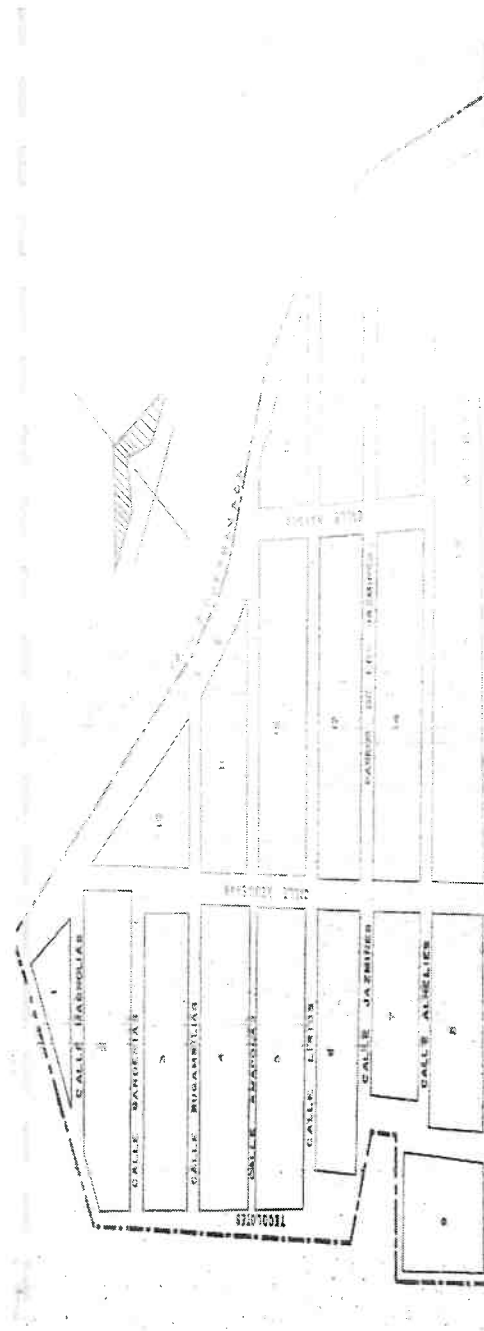


Delegación Tlalpan
Dirección General de Servicios Urbanos
Dirección de Proyectos y Programas de Servicios Urbanos
Subdirección de Limpia
Jefatura de la Unidad Departamental de Sistemas Básicos de Recolección

RUTA DE RECOLECCION DOMICILIARIA

DATOS GENERALES

NUMERO DE RUTA: 098	OPERADOR RESPONSABLE: OMAR ANTONIO GARCIA INCLAN	TIPO DE VEHICULO: CARGA TRASERA
NUMERO ECONOMICO: 633	PLACAS DE CIRCULACION: 3996 CF	ZONA ATENDIDA: CUATRO
RUTA ASIGNADA: MIRADOR I		SECTOR: "C" PIÑANONA
ESQUEMA DE RECOLECCION: ALTERNADO - ATENCION CUATRO VECES POR SEMANA		DESTINO FINAL: ESTACION DE TRANSFERENCIA TLALPAN



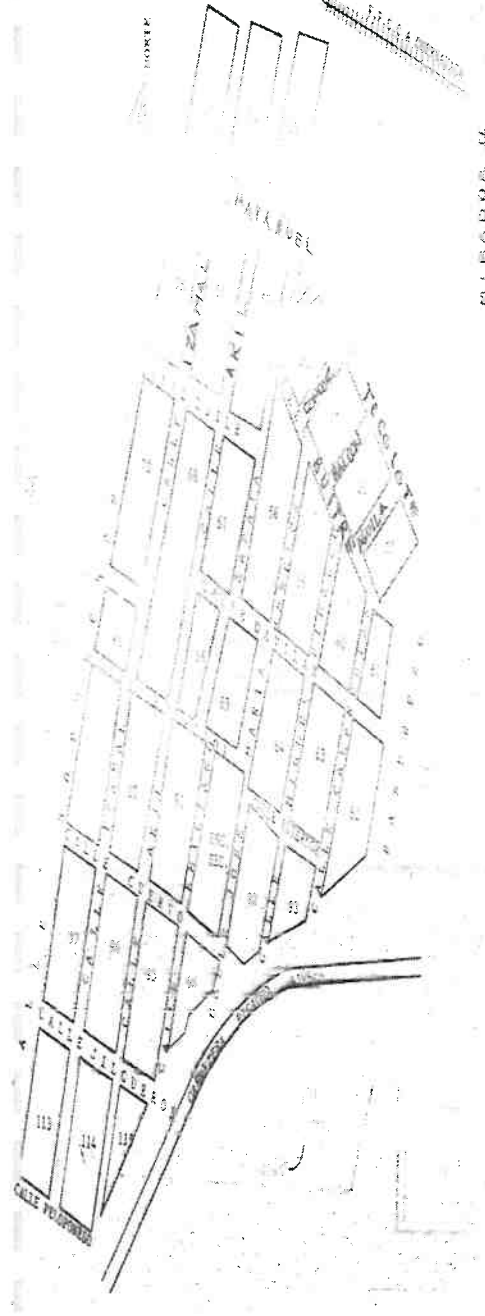


Delegación Tlalpan
Dirección General de Servicios Urbanos
Dirección de Proyectos y Programas de Servicios Urbanos
Subdirección de Limpia
Jefatura de la Unidad Departamental de Sistemas Básicos de Recolección

RUTA DE RECOLECCION DOMICILIARIA

DATOS GENERALES

NUMERO DE RUTA: 099	OPERADOR RESPONSABLE: OMAR ANTONIO GARCIA INCLAN	TIPO DE VEHICULO: CARGA TRASERA
NUMERO ECONOMICO: 633	PLACAS DE CIRCULACION: 3996 CF	SECTOR: "C" PIÑANONA
RUTA ASIGNADA: MIRADOR II	ZONA ATENDIDA: CUATRO	
ESQUEMA DE RECOLECCION: ALTERNADO - ATENCION CUATRO VECES POR SEMANA	DESTINO FINAL: ESTACION DE TRANSFERENCIA TLALPAN	



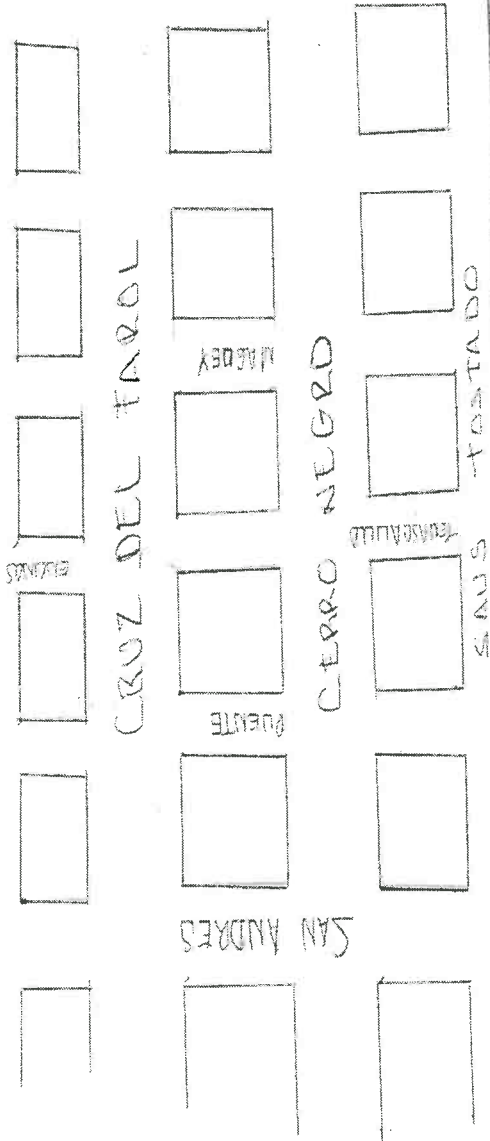


Delegación Tlalpan
Dirección General de Servicios Urbanos
Dirección de Proyectos y Programas de Servicios Urbanos
Subdirección de Limpia
Jefatura de la Unidad Departamental de Sistemas Básicos de Recolección

RUTA DE RECOLECCION DOMICILIARIA

DATOS GENERALES

NUMERO DE RUTA: 100	OPERADOR RESPONSABLE: OMAR ANTONIO GARCIA INCLAN	TIPO DE VEHICULO: CARGA TRASERA
NUMERO ECONOMICO: 633	PLACAS DE CIRCULACION: 3996 CF	SECTOR: "C" PIÑANONA
RUTA ASIGNADA: CRUZ DEL FAROL		
ESQUEMA DE RECOLECCION: ALTERNADO - ATENCION CUATRO VECES POR SEMANA		
DESTINO FINAL: ESTACION DE TRANSFERENCIA TIALPAN		



COL. CRUZ DEL FAROL

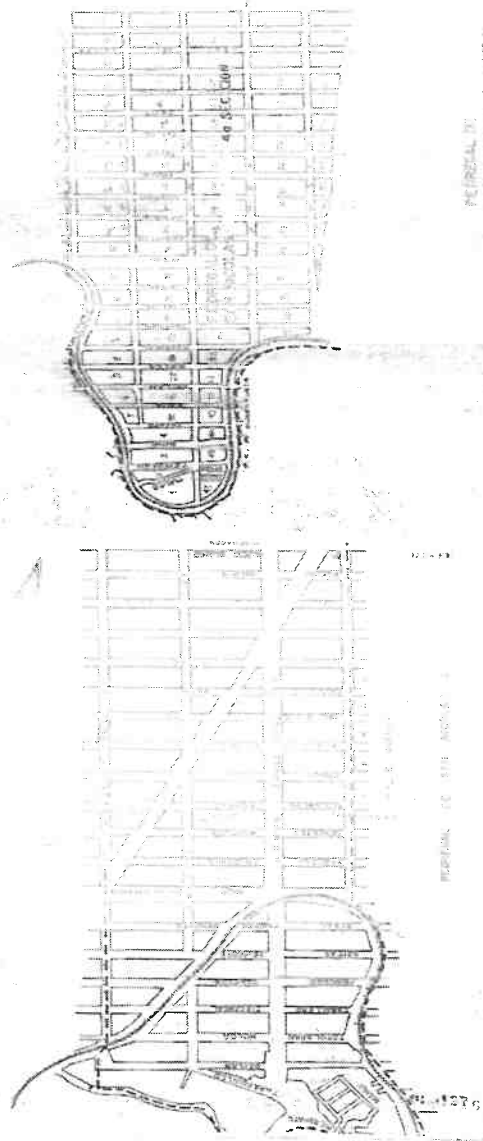


Delegación Tlalpan
Dirección General de Servicios Urbanos
Dirección de Proyectos y Programas de Servicios Urbanos
Subdirección de Limpia
Jefatura de la Unidad Departamental de Sistemas Básicos de Recolección

RUTA DE RECOLECCION DOMICILIARIA

DATOS GENERALES

NUMERO DE RUTA: 101	OPERADOR RESPONSABLE: HECTOR ARREDONDO MORALES	TIPO DE VEHICULO: CARGA TRASERA
NUMERO ECONOMICO: 883	PLACAS DE CIRCULACION: 3211 CA	SECTOR: "C" PIÑANONA
RUTA ASIGNADA: PEDREGAL DE SAN NICOLAS 3RA - PEDREGAL DE SAN NICOLAS 4TA SECCION	ZONA ATENDIDA: TRES	
ESQUEMA DE RECOLECCION: ALTERNADO - ATENCION CUATRO VECES POR SEMANA	DESTINO FINAL: ESTACION DE TRANSFERENCIA TLALPAN	



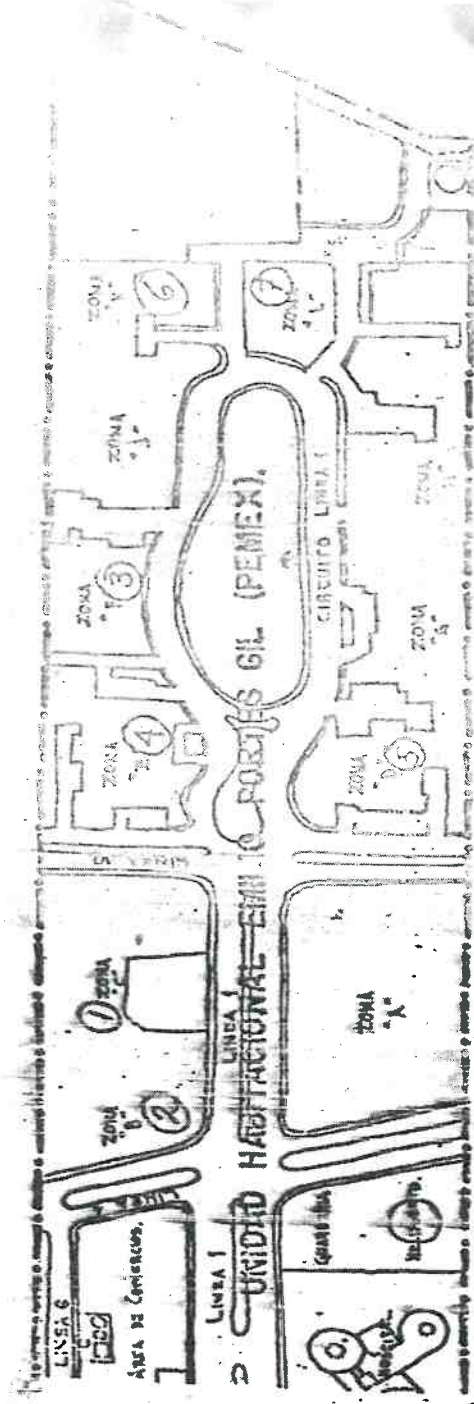


Delegación Tlalpan
Dirección General de Servicios Urbanos
Dirección de Proyectos y Programas de Servicios Urbanos
Subdirección de Limpia
Jefatura de la Unidad Departamental de Sistemas Básicos de Recolección

RUTA DE RECOLECCION DOMICILIARIA

DATOS GENERALES

NUMERO DE RUTA: 102	OPERADOR RESPONSABLE: FACUNDO GUADALUPEZ OSNAYA RIVAS	TIPO DE VEHICULO: ROLL - OFF/CONTENEDOR
NUMERO ECONOMICO: 941	PLACAS DE CIRCULACION: 3220 CC	SECTOR: "C" PIÑANONA
RUTA ASIGNADA: UNIDAD HABITACIONAL PEMEX - EMILIO PORTES GIL	ZONA ATENDIDA: UNO	
ESQUEMA DE RECOLECCION: ALTERNADO - ATENCION DIARIA	DESTINO FINAL: ESTACION DE TRANSFERENCIA TLALPAN	



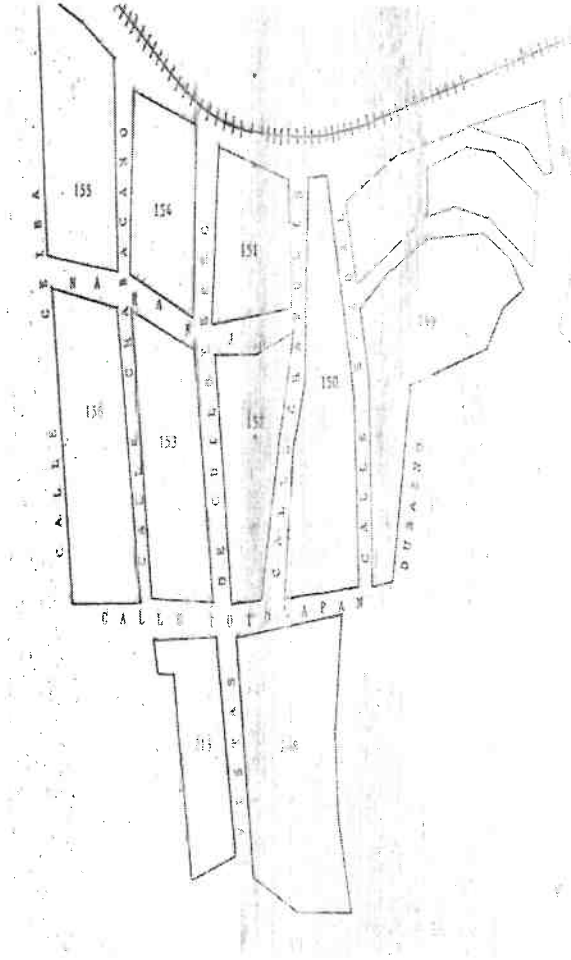


Delegación Tlalpan
Dirección General de Servicios Urbanos
Dirección de Proyectos y Programas de Servicios Urbanos
Subdirección de Limpia
Jefatura de la Unidad Departamental de Sistemas Básicos de Recolección

RUTA DE RECOLECCION DOMICILIARIA

DATOS GENERALES

NUMERO DE RUTA: 103	OPERADOR RESPONSABLE: JOSE MANUEL CORTES REYES	TIPO DE VEHICULO: CARGA TRASERA
NUMERO ECONOMICO: 948	PLACAS DE CIRCULACION: 3208 CC	SECTOR: "C" PIÑANONA
RUTA ASIGNADA: VISTAS DEL PEDREGAL	ZONA ATENDIDA: CUATRO	
ESQUEMA DE RECOLECCION: ALTERNADO - ATENCION CUATRO VECES POR SEMANA	DESTINO FINAL: ESTACION DE TRANSFERENCIA TLALPAN	



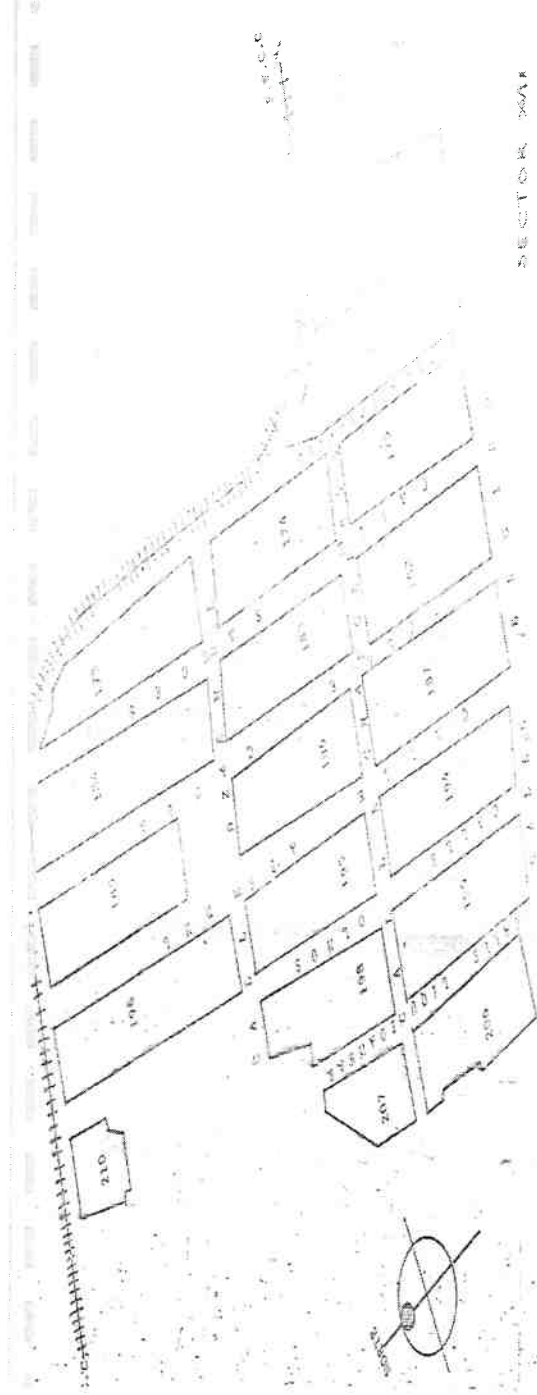


Delegación Tlalpan
Dirección General de Servicios Urbanos
Dirección de Proyectos y Programas de Servicios Urbanos
Subdirección de Limpia
Jefatura de la Unidad Departamental de Sistemas Básicos de Recolección

RUTA DE RECOLECCION DOMICILIARIA

DATOS GENERALES

NUMERO DE RUTA: 104	OPERADOR RESPONSABLE: JOSE MANUEL CORTES REYES	TIPO DE VEHICULO: CARGA TRASERA
NUMERO ECONOMICO: 948	PLACAS DE CIRCULACION: 3208 CC	ZONA ATENDIDA: CUATRO
RUTA ASIGNADA: SECTOR XVII		SECTOR: "C" PIÑANONA
ESQUEMA DE RECOLECCION: ALTERNADO - ATENCION CUATRO VECES POR SEMANA		DESTINO FINAL: ESTACION DE TRANSFERENCIA TLALPAN





Delegación Tlalpan
Dirección General de Servicios Urbanos
Dirección de Proyectos y Programas de Servicios Urbanos
Subdirección de Limpia
Jefatura de la Unidad Departamental de Sistemas Básicos de Recolección

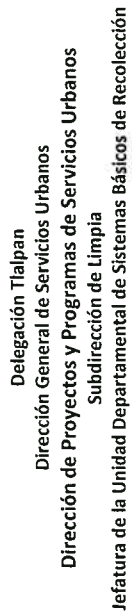
RUTA DE RECOLECCION DOMICILIARIA

DATOS GENERALES

NUMERO DE RUTA: 105	OPERADOR RESPONSABLE: JOSE MANUEL CORTES REYES	TIPO DE VEHICULO: CARGA TRASERA
NUMERO ECONOMICO: 948	PLACAS DE CIRCULACION: 3208 CC	ZONA ATENDIDA: CUATRO
RUTA ASIGNADA: PEDREGAL DE SAN NICOLAS 4TA SECCION	SECTOR: "C" PIÑANONA	
ESQUEMA DE RECOLECCION: ALTERNADO - ATENCION CUATRO VECES POR SEMANA	DESTINO FINAL: ESTACION DE TRANSFERENCIA TALPAN	



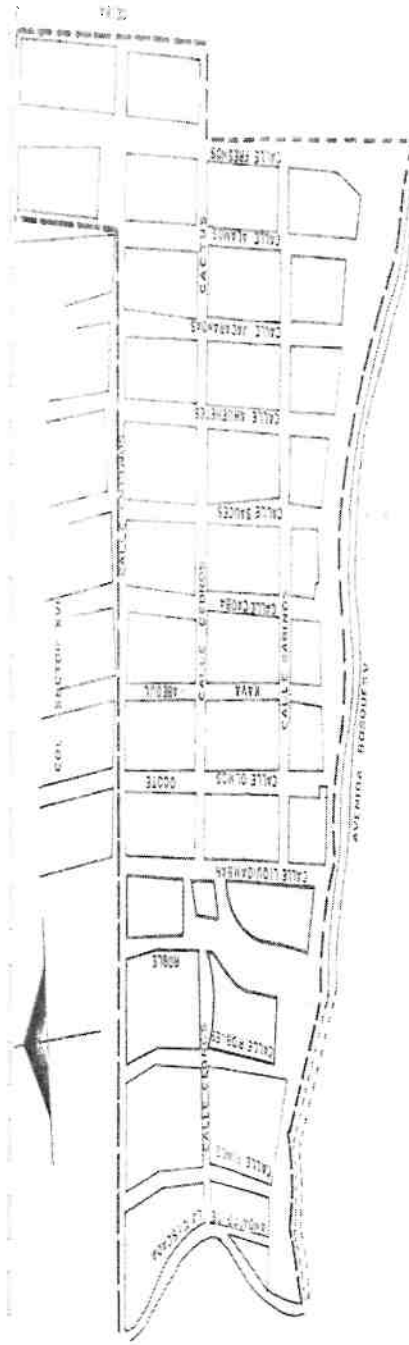
PEDREGAL DE
SAN NICOLAS
CUARTA



ruta de recoleccion domiciliaria

DATOS GENERALES

NUMERO DE RUTA: 106	OPERADOR RESPONSABLE: JOSE MANUEL CORTES REYES		TIPO DE VEHICULO: CARGA TRASERA
NUMERO ECONOMICO: 948	PLACAS DE CIRCULACION: 3208 CC	ZONA ATENDIDA: CUATRO	SECTOR: "C" PIÑANONA
RUTA ASIGNADA: BOSQUES DEL PEDREGAL			
ESQUEMA DE RECOLECCION: ALTERNADO - ATENCION CUATRO VECES POR SEMANA		DESTINO FINAL: ESTACION DE TRANSFERENCIA TLALPAN	



SINCE 1907



Delegación Tlalpan
Dirección General de Servicios Urbanos
Dirección de Proyectos y Programas de Servicios Urbanos
Subdirección de Limpia
Jefatura de la Unidad Departamental de Sistemas Básicos de Recolección

RUTA DE RECOLECCION DOMICILIARIA

DATOS GENERALES

NUMERO DE RUTA: 107	OPERADOR RESPONSABLE: FIDEL LABRA ESCOBEDO	TIPO DE VEHICULO: CARGA TRASERA/SIMULTANEO
NUMERO ECONOMICO: 1046	PLACAS DE CIRCULACION: 9958 CH	ZONA ATENDIDA: CUATRO
RUTA ASIGNADA: POPULAR SANTA TERESA		SECTOR: "C" PIÑANONA
ESQUEMA DE RECOLECCION: SIMULTANEO - ATENCION CUATRO VECES POR SEMANA		DESTINO FINAL: ESTACION DE TRANSFERENCIA TLALPAN



AYUNTAMIENTO DE TLALPAN

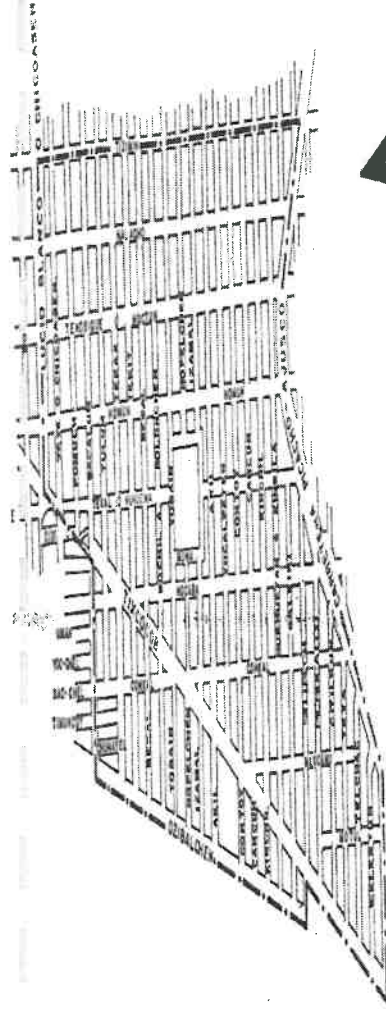


Delegación Tlalpan
Dirección General de Servicios Urbanos
Dirección de Proyectos y Programas de Servicios Urbanos
Subdirección de Limpia
Jefatura de la Unidad Departamental de Sistemas Básicos de Recolección

RUTA DE RECOLECCION DOMICILIARIA

DATOS GENERALES

NUMERO DE RUTA: 108	OPERADOR RESPONSABLE: FIDEL LABRA ESCOBEDO	TIPO DE VEHICULO: CARGA TRASERA/SIMULTANEO
NUMERO ECONOMICO: 1046	PLACAS DE CIRCULACION: 9958 CH	SECTOR: "C" PIÑANONA
RUTA ASIGNADA: HEROES DE PADIERNA	ZONA ATENDIDA: CUATRO	
ESQUEMA DE RECOLECCION: SIMULTANEO - ATENCION CUATRO VECES POR SEMANA	DESTINO FINAL: ESTACION DE TRANSFERENCIA TLALPAN	



COL. HEROES DE PADIERNA

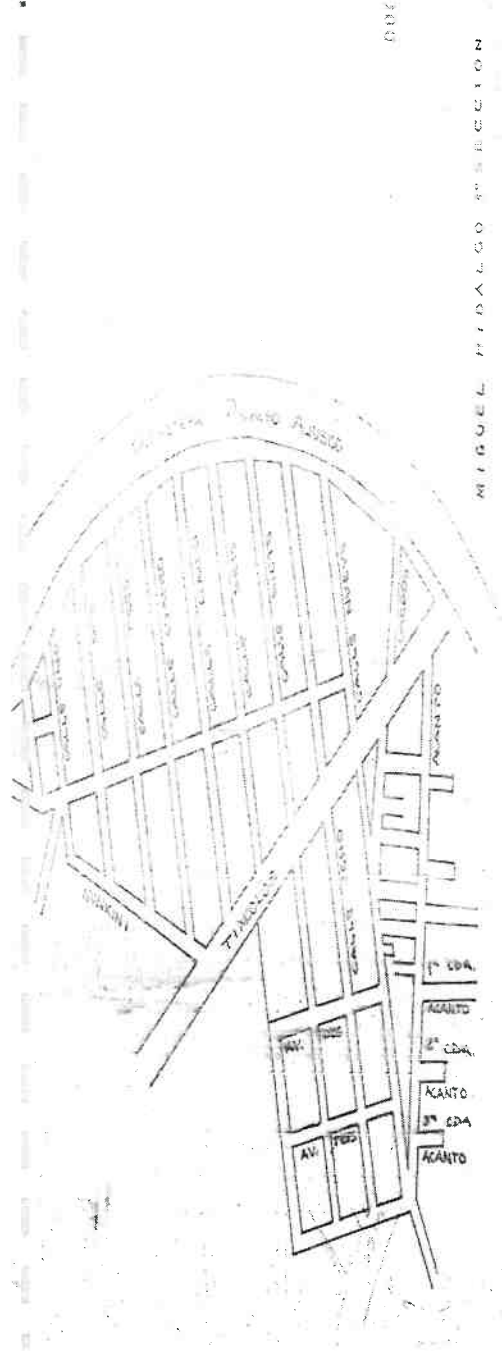


Delegación Tlalpan
Dirección General de Servicios Urbanos
Dirección de Proyectos y Programas de Servicios Urbanos
Subdirección de Limpia
Jefatura de la Unidad Departamental de Sistemas Básicos de Recolección

RUTA DE RECOLECCION DOMICILIARIA

DATOS GENERALES

NUMERO DE RUTA: 109	OPERADOR RESPONSABLE: RUBEN GARCIA SOSA	TIPO DE VEHICULO: ROLL-OFF/ CONTENEDOR
NUMERO ECONOMICO: 1063	PLACAS DE CIRCULACION: 9424 CE	SECTOR: "C" PIÑANONA
RUTA ASIGNADA: CARRETERA PICACHO AJUSCO - AMPLIACION MIGUEL HIDALGO 4 SECCION	ZONA ATENDIDA: TRES	
ESQUEMA DE RECOLECCION: ALTERNADO - ATENCION DIARIO	DESTINO FINAL: ESTACION DE TRANSFERENCIA TIALPAN	



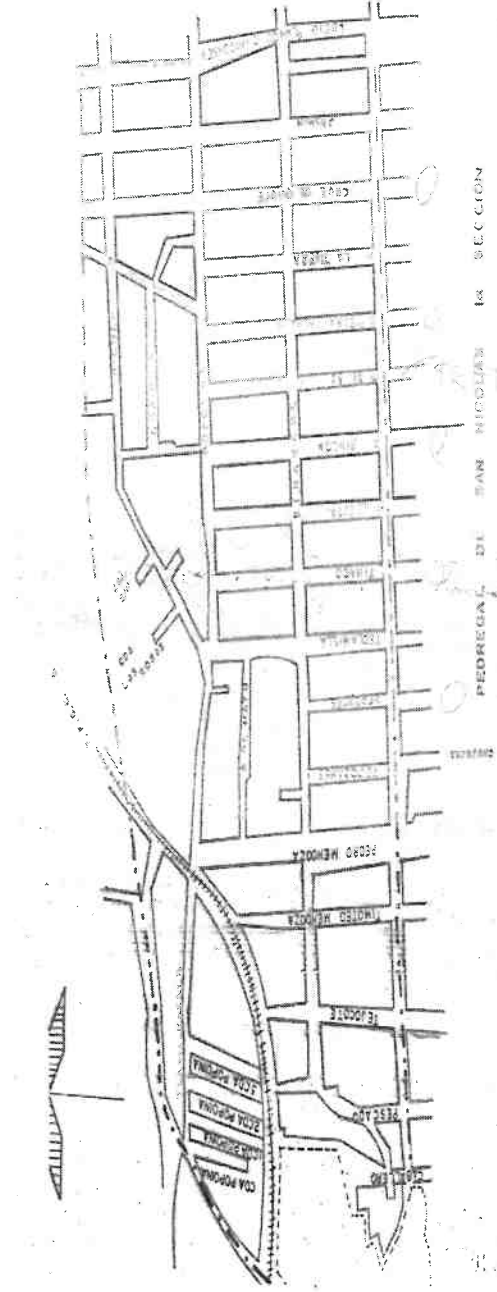


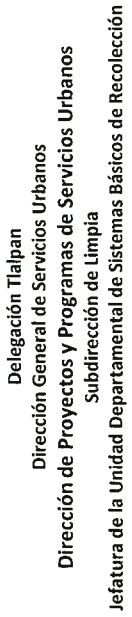
Delegación Tlalpan
Dirección General de Servicios Urbanos
Dirección de Proyectos y Programas de Servicios Urbanos
Subdirección de Limpia
Jefatura de la Unidad Departamental de Sistemas Básicos de Recolección

RUTA DE RECOLECCION DOMICILIARIA

DATOS GENERALES

NUMERO DE RUTA: 110	OPERADOR RESPONSABLE: ALBERTO HERNANDEZ BLANCO	TIPO DE VEHICULO: CARGA TRASERA/SIMULTANEO
NUMERO ECONOMICO: 1046	PLACAS DE CIRCULACION: 8550 CG	SECTOR: "C" PIÑANONA
RUTA ASIGNADA: PEDREGAL DE SAN NICOLAS 1RA SECCION	ZONA ATENDIDA: CUATRO	
ESQUEMA DE RECOLECCION: SIMULTANEO - ATENCION CUATRO VECES POR SEMANA	DESTINO FINAL: ESTACION DE TRANSFERENCIA TLALPAN	

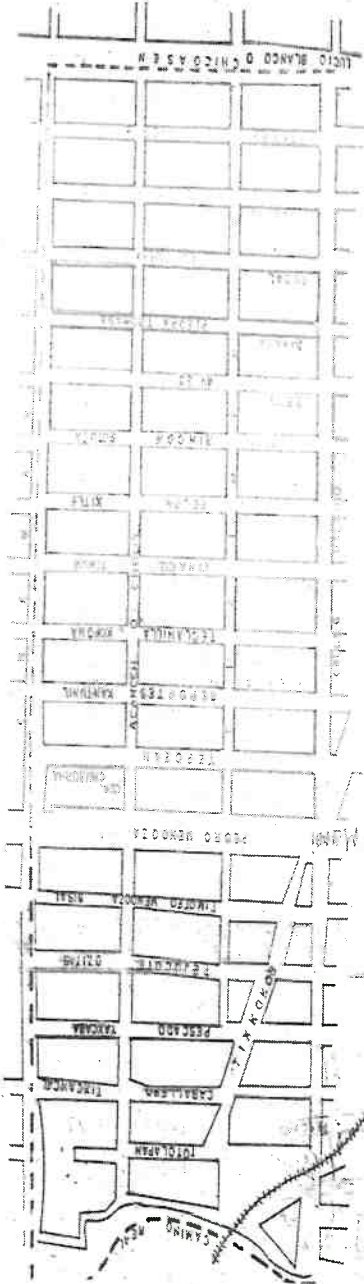




RUTA DE RECOLECCION DOMICILIARIA

DATOS GENERALES

NUMERO DE RUTA: 111	OPERADOR RESPONSABLE: ALBERTO HERNANDEZ BLANCO		TIPO DE VEHICULO: CARGA TRASERA/SIMULTANEO
NUMERO ECONOMICO: 1046	PLACAS DE CIRCULACION: 8550 CG	ZONA ATENDIDA: CUATRO	SECTOR: "C" PIÑANONA
RUTA ASIGNADA: PEDREGAL DE SAN NICOLAS 2DA SECCION			
ESQUEMA DE RECOLECCION: SIMULTANEO - ATENCION CUATRO VECES POR SEMANA		DESTINO FINAL: ESTACION DE TRANSFERENCIA TIALPAN	



REGRECALE DE SAN NICOLAS 2a SECC.

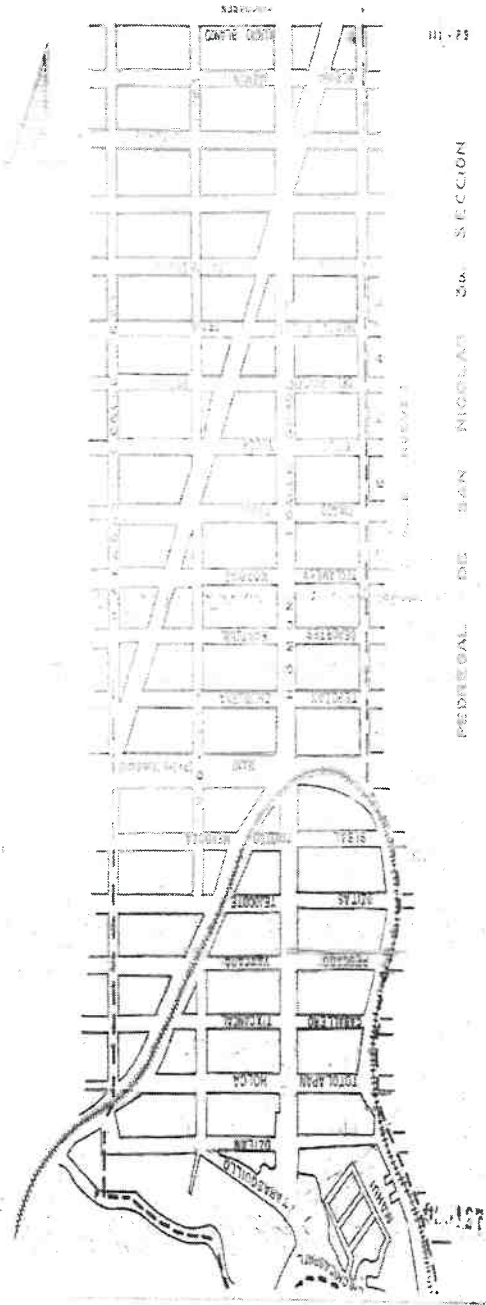


Delegación Tlalpan
Dirección General de Servicios Urbanos
Dirección de Proyectos y Programas de Servicios Urbanos
Subdirección de Limpia
Jefatura de la Unidad Departamental de Sistemas Básicos de Recolección

RUTA DE RECOLECCION DOMICILIARIA

DATOS GENERALES

NUMERO DE RUTA: 112	OPERADOR RESPONSABLE: ALBERTO HERNANDEZ BLANCO	TIPO DE VEHICULO: CARGA TRASERA/SIMULTANEO
NUMERO ECONOMICO: 1046	PLACAS DE CIRCULACION: 8550 CG	SECTOR: "C" PIÑANONA
RUTA ASIGNADA: PEDREGAL DE SAN NICOLAS 3RA SECCION	ZONA ATENDIDA: CUATRO	
ESQUEMA DE RECOLECCION: SIMULTANEO - ATENCION CUATRO VECES POR SEMANA	DESTINO FINAL: ESTACION DE TRANSFERENCIA TLALPAN	



111 - 75

PEDREGAL DE SAN NICOLAS 3RA SECCION



Delegación Tlalpan
Dirección General de Servicios Urbanos
Dirección de Proyectos y Programas de Servicios Urbanos
Subdirección de Limpia
Jefatura de la Unidad Departamental de Sistemas Básicos de Recolección

RUTA DE RECOLECCION DOMICILIARIA

DATOS GENERALES

NUMERO DE RUTA: 113	OPERADOR RESPONSABLE: DAVID COLIN MARTINEZ	TIPO DE VEHICULO: CARGA TRASERA/SIMULTANEO
NUMERO ECONOMICO: 1257	PLACAS DE CIRCULACION: 5798 CK	SECTOR: "C" PIÑANONA
RUTA ASIGNADA: AMPLIACION MIGUEL HIDALGO 3RA SECCION	ZONA ATENDIDA: TRES	
ESQUEMA DE RECOLECCION: SIMULTANEO - ATENCION DIARIA	DESTINO FINAL: ESTACION DE TRANSFERENCIA TLALPAN	



MIGUEL HIDALGO 3RA SECCION



Delegación Tlalpan
Dirección General de Servicios Urbanos
Dirección de Proyectos y Programas de Servicios Urbanos
Subdirección de Limpia
Jefatura de la Unidad Departamental de Sistemas Básicos de Recolección

RUTA DE RECOLECCION DOMICILIARIA

DATOS GENERALES

NUMERO DE RUTA: 114	OPERADOR RESPONSABLE: PABLO RIOS FLORES	TIPO DE VEHICULO: CARGA TRASERA/SIMULTANEO
NUMERO ECONOMICO: 1371	PLACAS DE CIRCULACION: 6450 CM	SECTOR: "C" PIÑANONA
RUTA ASIGNADA: CULTURA MAYA (LOPEZ PORTILLO)		
ESQUEMA DE RECOLECCION: SIMULTANEO - ATENCION CUATRO VECES POR SEMANA		
		DESTINO FINAL: ESTACION DE TRANSFERENCIA TLALPAN



COL. CULTURA MAYA

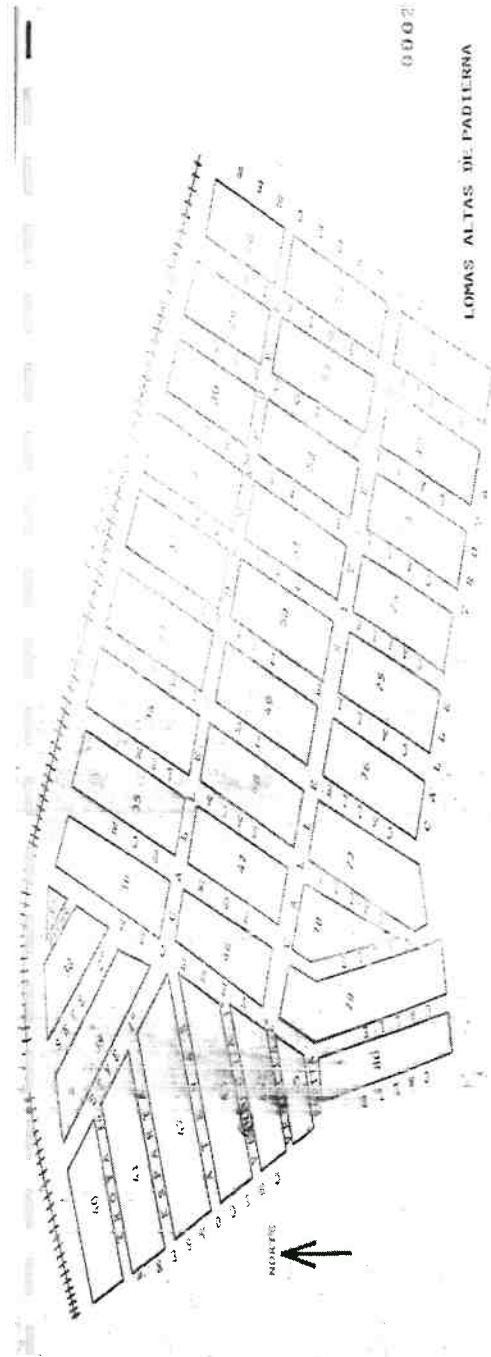


Delegación Tlalpan
Dirección General de Servicios Urbanos
Dirección de Proyectos y Programas de Servicios Urbanos
Subdirección de Limpia
Jefatura de la Unidad Departamental de Sistemas Básicos de Recolección

RUTA DE RECOLECCION DOMICILIARIA

DATOS GENERALES

NUMERO DE RUTA: 115	OPERADOR RESPONSABLE: PABLO RIOS FLORES	TIPO DE VEHICULO: CARGA TRASERA/SIMULTANEO
NUMERO ECONOMICO: 1371	PLACAS DE CIRCULACION: 6450 CM	SECTOR: "C" PIÑANONA
RUTA ASIGNADA: LOMAS DEL PEDREGAL (lomas altas de padierna)		
ESQUEMA DE RECOLECCION: SIMULTANEO - ATENCION CUATRO VECES POR SEMANA		DESTINO FINAL: ESTACION DE TRANSFERENCIA TLALPAN



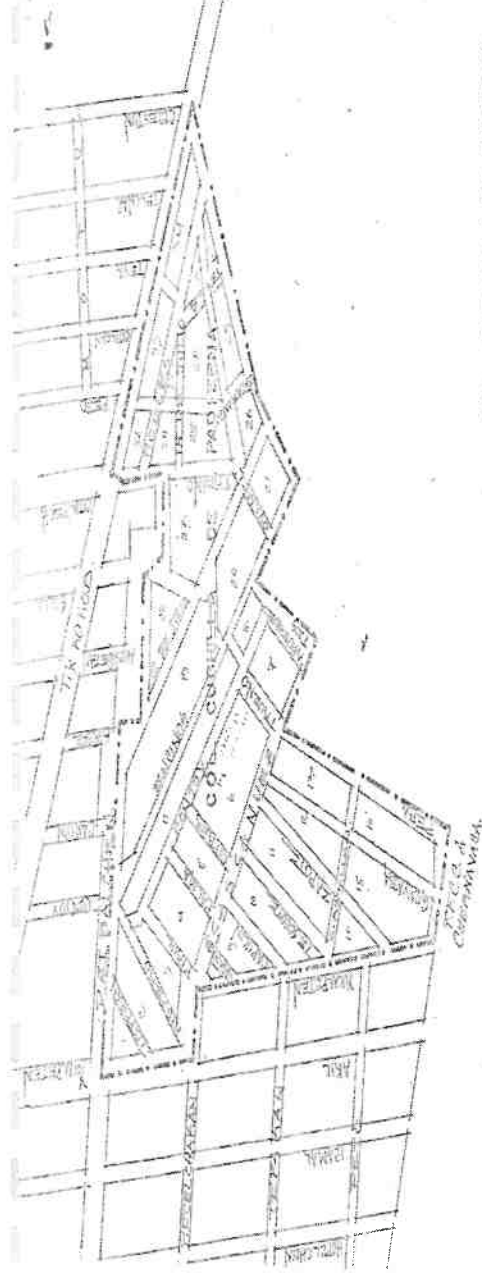


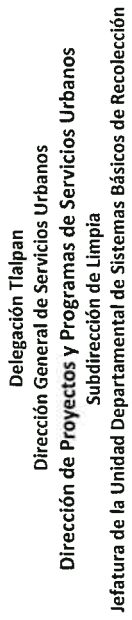
Delegación Tlalpan
Dirección General de Servicios Urbanos
Dirección de Proyectos y Programas de Servicios Urbanos
Subdirección de Limpia
Jefatura de la Unidad Departamental de Sistemas Básicos de Recolección

RUTA DE RECOLECCION DOMICILIARIA

DATOS GENERALES

NUMERO DE RUTA: 116	OPERADOR RESPONSABLE: PABLO RIOS FLORES	TIPO DE VEHICULO: CARGA TRASERA/SIMULTANEO
NUMERO ECONOMICO: 1371	PLACAS DE CIRCULACION: 6450 CM	SECTOR: "C" PIÑANONA
RUTA ASIGNADA: CUCHILLA DE PADIERNA		
ESQUEMA DE RECOLECCION: SIMULTANEO - ATENCION CUATRO VECES POR SEMANA		DESTINO FINAL: ESTACION DE TRANSFERENCIA TIALPAN





DATOS GENERALES

A detailed street map of Miguel Alemán, Yucatán, showing a grid of streets and landmarks. The map includes labels for "CARRETERA PUERTO AJUSCO" at the top, "CALLE TERCERA" running diagonally, and various other streets like "CALLE PRIMERA", "CALLE SEGUNDA", etc. There are also labels for "AV. DOS" and "AV. TRES". On the right side, there are labels for "ACANTO" and "CD.A."



Delegación Tlalpan
Dirección General de Servicios Urbanos
Dirección de Proyectos y Programas de Servicios Urbanos
Subdirección de Limpia
Jefatura de la Unidad Departamental de Sistemas Básicos de Recolección

RUTA DE RECOLECCION DOMICILIARIA

DATOS GENERALES

NUMERO DE RUTA: 118	OPERADOR RESPONSABLE: PABLO RIOS FLORES	TIPO DE VEHICULO: CARGA TRASERA/SIMULTANEO
NUMERO ECONOMICO: 1371	PLACAS DE CIRCULACION: 6450 CM	SECTOR: "C" PIÑANONA
RUTA ASIGNADA: LOMAS HIDALGO	ZONA ATENDIDA: TRES	
ESQUEMA DE RECOLECCION: SIMULTANEO - ATENCION CUATRO VECES POR SEMANA	DESTINO FINAL: ESTACION DE TRANSFERENCIA TLALPAN	



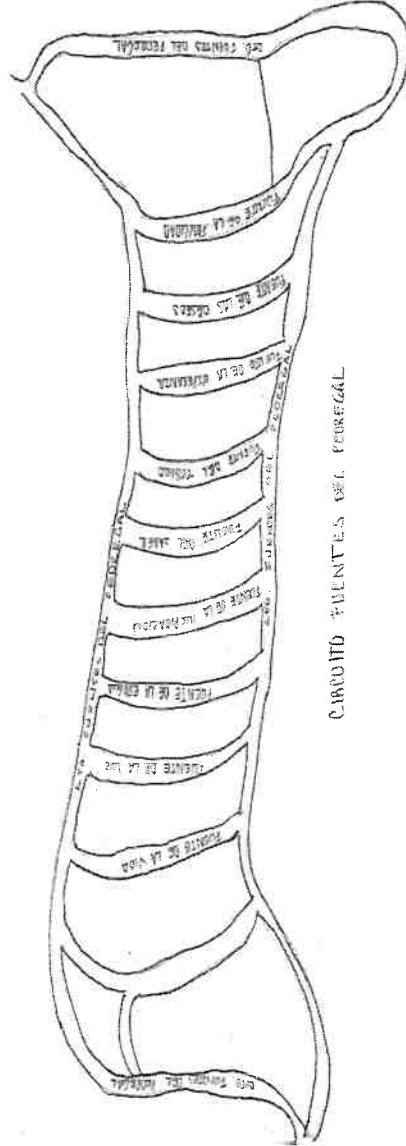


Delegación Tlalpan
Dirección General de Servicios Urbanos
Dirección de Proyectos y Programas de Servicios Urbanos
Subdirección de Limpia
Jefatura de la Unidad Departamental de Sistemas Básicos de Recolección

RUTA DE RECOLECCION DOMICILIARIA

DATOS GENERALES

NUMERO DE RUTA: 119	OPERADOR RESPONSABLE: MIGUEL ESPINOSA GUZMAN	TIPO DE VEHICULO: CARGA TRASERA/SIMULTANEO
NUMERO ECONOMICO: 1390	PLACAS DE CIRCULACION: 6812 CM	SECTOR: "C" PIÑANONA
RUTA ASIGNADA: CIRCUITO FUENTES DEL PEDREGAL		
ESQUEMA DE RECOLECCION: SIMULTANEO - ATENCION DIARIA		
DESTINO FINAL: ESTACION DE TRANSFERENCIA TLALPAN		



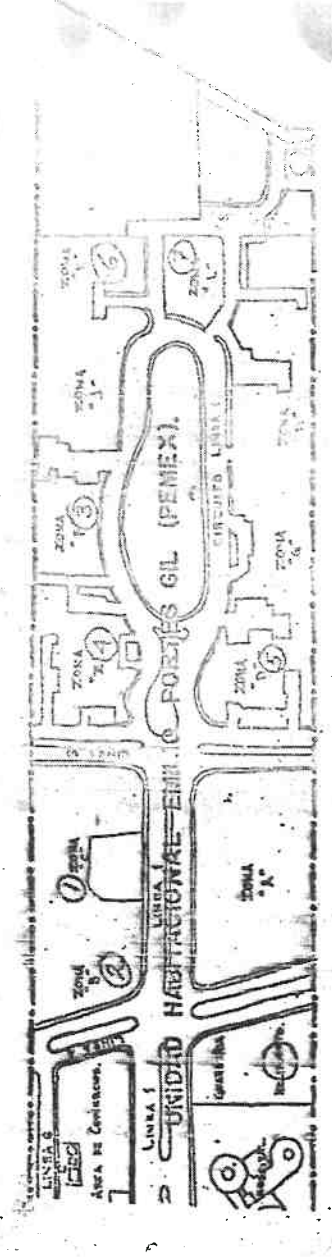


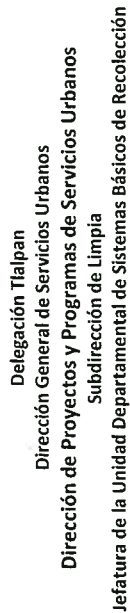
Delegación Tlalpan
Dirección General de Servicios Urbanos
Dirección de Proyectos y Programas de Servicios Urbanos
Subdirección de Limpia
Jefatura de la Unidad Departamental de Sistemas Básicos de Recolección

RUTA DE RECOLECCION DOMICILIARIA

DATOS GENERALES

NUMERO DE RUTA: 120	OPERADOR RESPONSABLE: MIGUEL ESPINOSA GUZMAN	TIPO DE VEHICULO: CARGA TRASERA/SIMULTANEO
NUMERO ECONOMICO: 1390	PLACAS DE CIRCULACION: 6812 CM	SECTOR: "C" PIÑANONA
RUTA ASIGNADA: UNIDAD HABITACIONAL PEMEX (EMILIO PORTES GIL)	ZONA ATENDIDA: UNO	
ESQUEMA DE RECOLECCION: SIMULTANEO - ATENCION DIARIA	DESTINO FINAL: ESTACION DE TRANSFERENCIA TLALPAN	

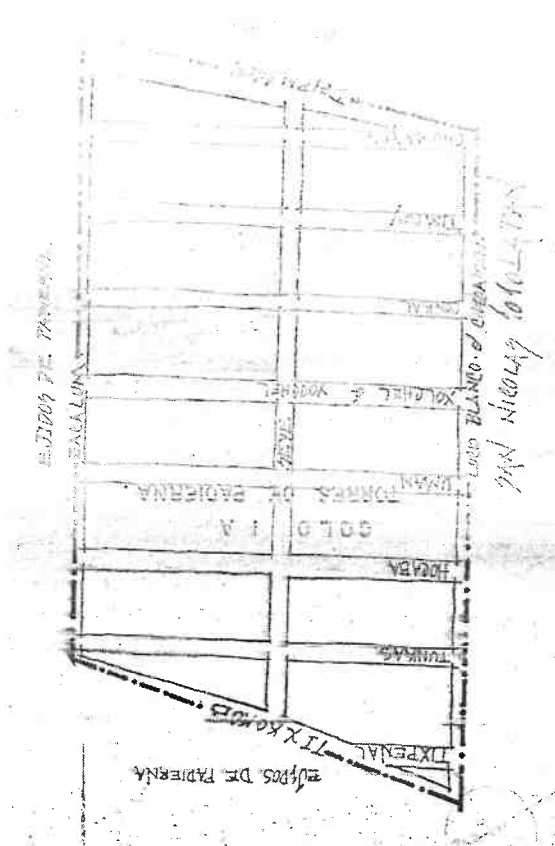




ruta de recolección domiciliar

DATOS GENERALES

NUMERO DE RUTA: 121	OPERADOR RESPONSABLE: JOSE LUIS AVILA PANTOJA	TIPO DE VEHICULO: CARGA TRASERA/SIMULTANEO
NUMERO ECONOMICO: 1396	PLACAS DE CIRCULACION: 6812 CM	ZONA ATENDIDA: TRES
RUTA ASIGNADA: TORRES DE PADIERNA		
ESQUEMA DE RECOLECCION: SIMULTANEO - ATENCION DIARIA		DESTINO FINAL: ESTACION DE TRANSFERENCIA TLALPAN
SECTOR: "C" PIÑANONA		





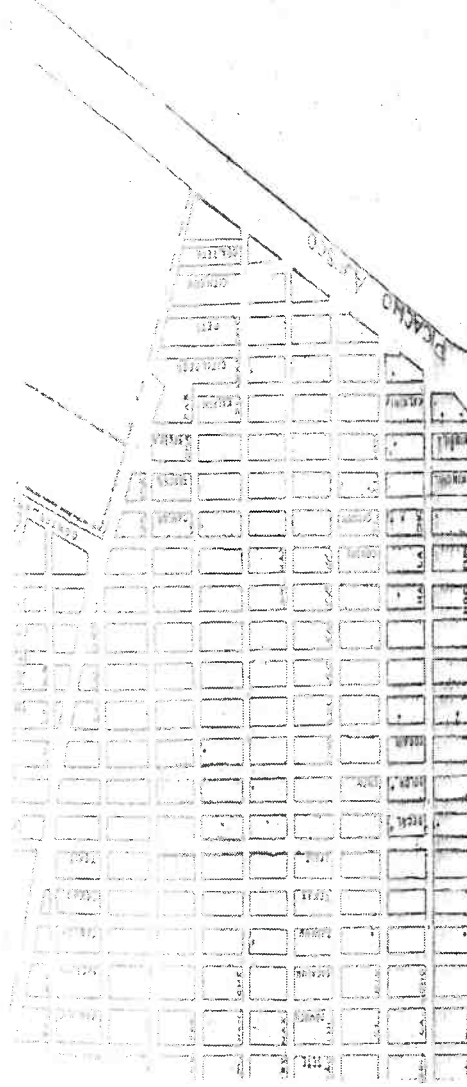
Delegación Tlalpan
Dirección General de Servicios Urbanos
Dirección de Proyectos y Programas de Servicios Urbanos
Subdirección de Limpia
Jefatura de la Unidad Departamental de Sistemas Básicos de Recolección

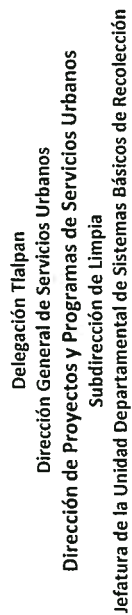
RUTA DE RECOLECCION DOMICILIARIA

DATOS GENERALES

NUMERO DE RUTA: 122	OPERADOR RESPONSABLE: IGNACIO RAMIREZ FERNANDEZ	TIPO DE VEHICULO: CARGA TRASERA/SIMULTANEO
NUMERO ECONOMICO: 1454	PLACAS DE CIRCULACION: 6812 CM	SECTOR: "C" PIÑANONA
RUTA ASIGNADA: LOMAS DE PADIERNA	ZONA ATENDIDA: TRES - CUATRO	
ESQUEMA DE RECOLECCION: SIMULTANEO - ATENCION CUATRO VECES POR SEMANA	DESTINO FINAL: ESTACION DE TRANSFERENCIA TLALPAN	

101

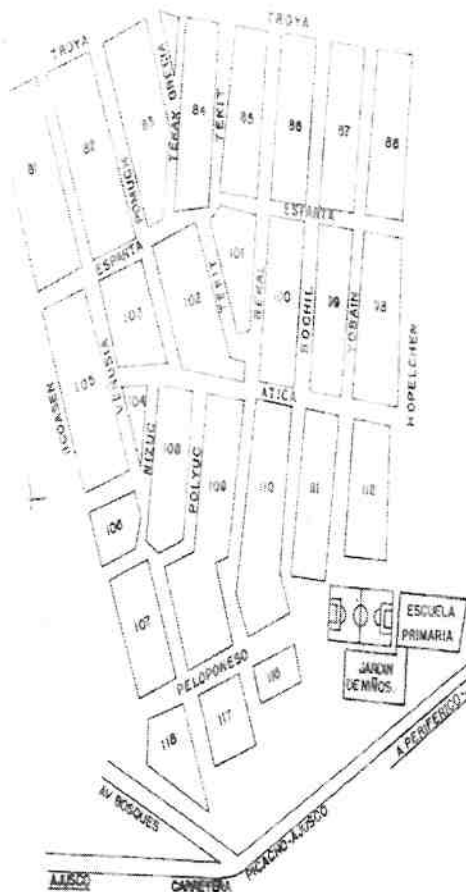




RUTA DE RECOLECCION DOMICILIARIA

DATOS GENERALES

NUMERO DE RUTA: 123	OPERADOR RESPONSABLE: IGNACIO RAMIREZ FERNANDEZ		TIPO DE VEHICULO: CARGA TRASERA/SIMULTANEO
NUMERO ECONOMICO: 1454	PLACAS DE CIRCULACION: 6812 CM	ZONA ATENDIDA: TRES - CUATRO	SECTOR: "C" PIÑANONA
RUTA ASIGNADA: BELVEDERE			
ESQUEMA DE RECOLECCION: SIMULTANEO - ATENCION CUATRO VECES POR SEMANA		DESTINO FINAL: ESTACION DE TRANSFERENCIA TLALPAN	



100

COL. BELVEDERE

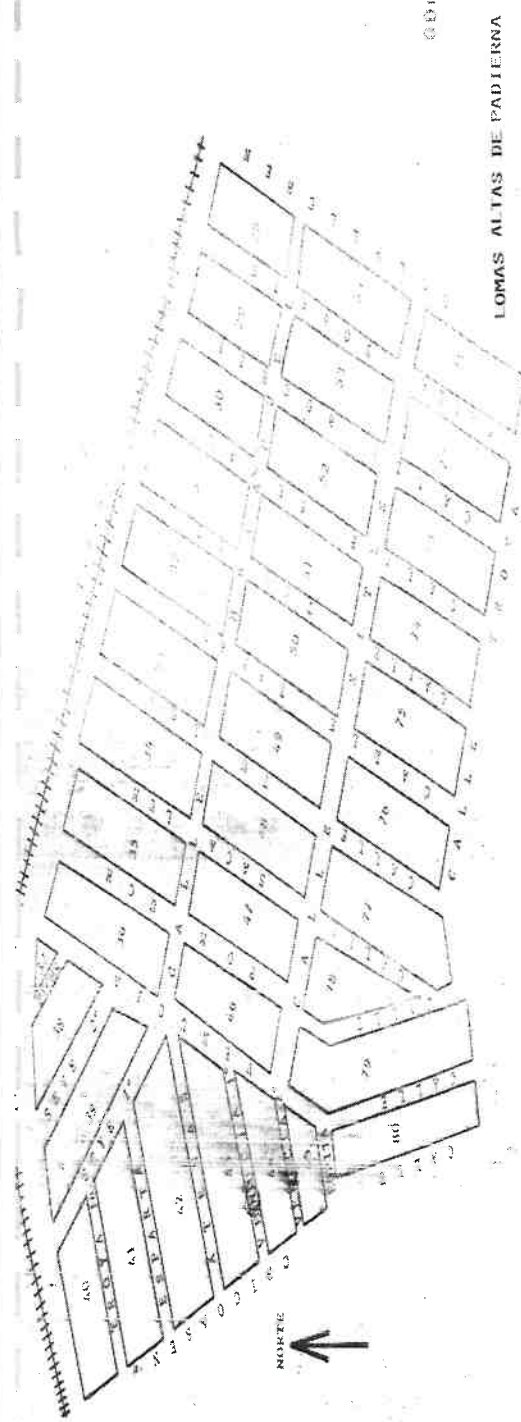


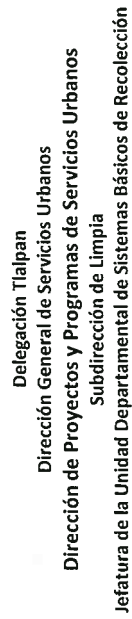
Delegación Tlalpan
Dirección General de Servicios Urbanos
Dirección de Proyectos y Programas de Servicios Urbanos
Subdirección de Limpia
Jefatura de la Unidad Departamental de Sistemas Básicos de Recolección

RUTA DE RECOLECCION DOMICILIARIA

DATOS GENERALES

NUMERO DE RUTA: 124	OPERADOR RESPONSABLE: IGNACIO RAMIREZ FERNANDEZ	TIPO DE VEHICULO: CARGA TRASERA/SIMULTANEO
NUMERO ECONOMICO: 1454	PLACAS DE CIRCULACION: 6812 CM	SECTOR: "C" PIÑANONA
RUTA ASIGNADA: LOMAS ALTAS DE PADIerna SUR	ZONA ATENDIDA: TRES - CUATRO	
ESQUEMA DE RECOLECCION: SIMULTANEO - ATENCION CUATRO VECES POR SEMANA	DESTINO FINAL: ESTACION DE TRANSFERENCIA TLALPAN	





RUTA DE RECOLECCION DOMICILIARIA

DATOS GENERALES

NUMERO DE RUTA: 125	OPERADOR RESPONSABLE: IGNACIO RAMIREZ FERNANDEZ		TIPO DE VEHICULO: CARGA TRASERA/SIMULTANEO
NUMERO ECONOMICO: 1454	PLACAS DE CIRCULACION: 6812 CM		SECTOR: "C" PIÑANONA
RUTA ASIGNADA: CULTURA MAYA (LOPEZ PORTILLO)			
ESQUEMA DE RECOLECCION: SIMULTANEO - ATENCION CUATRO VECES POR SEMANA		DESTINO FINAL: ESTACION DE TRANSFERENCIA TLALPAN	



COL. CULTURA MAYA

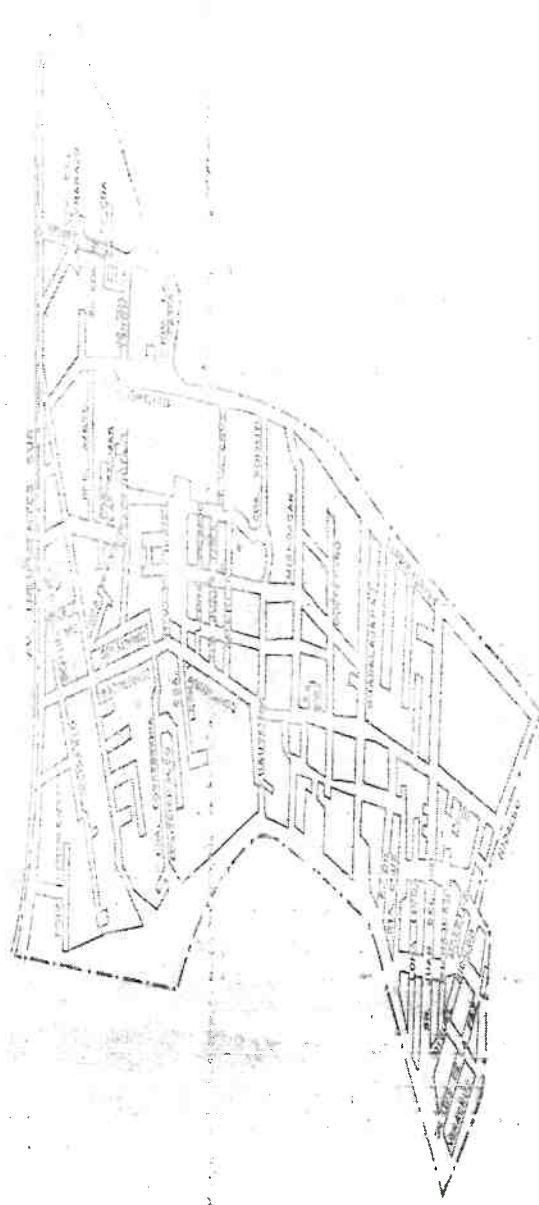


Delegación Tlalpan
Dirección General de Servicios Urbanos
Dirección de Proyectos y Programas de Servicios Urbanos
Subdirección de Limpia
Jefatura de la Unidad Departamental de Sistemas Básicos de Recolección

RUTA DE RECOLECCION DOMICILIARIA

DATOS GENERALES

NUMERO DE RUTA: 126	OPERADOR RESPONSABLE: CARLOS GONZALEZ ALPIZAR		TIPO DE VEHICULO: CARGA TRASERA/SIMULTANEO
NUMERO ECONOMICO: 1459	PLACAS DE CIRCULACION: 9816 CM	ZONA ATENDIDA: TRES	SECTOR: "C" PIÑANONA
RUTA ASIGNADA: AMPLIACION MIGUEL HIDALGO 1RA SECCION			
ESQUEMA DE RECOLECCION: SIMULTANEO - ATENCION TRES VECES POR SEMANA		DESTINO FINAL: ESTACION DE TRANSFERENCIA TLALPAN	



COL. MIGUEL HIDALGO 1ra SECCION

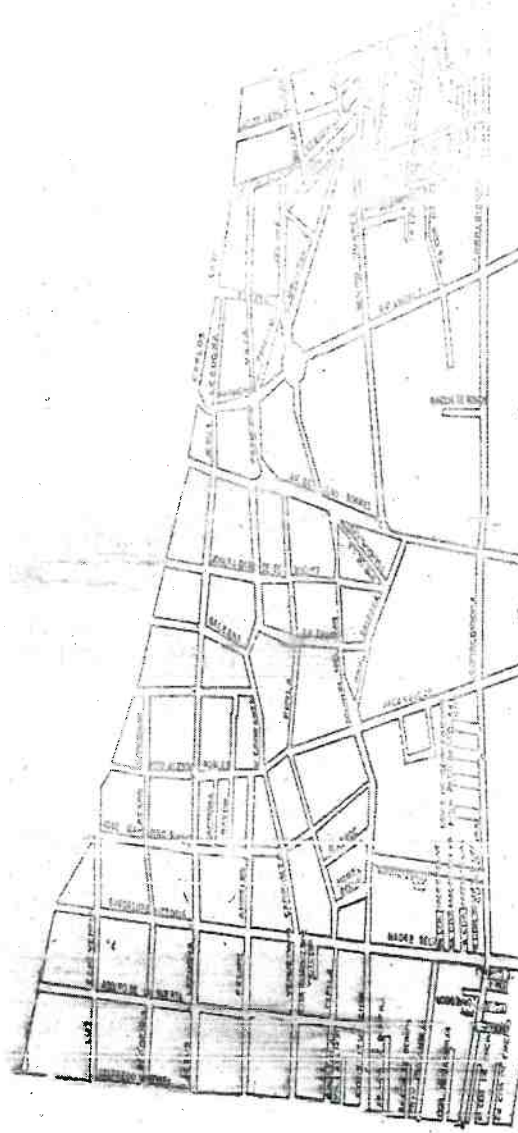


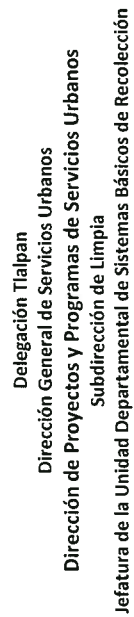
Delegación Tlalpan
Dirección General de Servicios Urbanos
Dirección de Proyectos y Programas de Servicios Urbanos
Subdirección de Limpia
Jefatura de la Unidad Departamental de Sistemas Básicos de Recolección

RUTA DE RECOLECCION DOMICILIARIA

DATOS GENERALES

NUMERO DE RUTA: 127	OPERADOR RESPONSABLE: CARLOS GONZALEZ ALPIZAR	TIPO DE VEHICULO: CARGA TRASERA/SIMULTANEO
NUMERO ECONOMICO: 1459	PLACAS DE CIRCULACION: 9816 CM	SECTOR: "C" PIÑANONA
RUTA ASIGNADA: AMPLIACION MIGUEL HIDALGO 2DA SECCION	ZONA ATENDIDA: TRES	
ESQUEMA DE RECOLECCION: SIMULTANEO - ATENCION TRES VECES POR SEMANA	DESTINO FINAL: ESTACION DE TRANSFERENCIA TLALPAN	

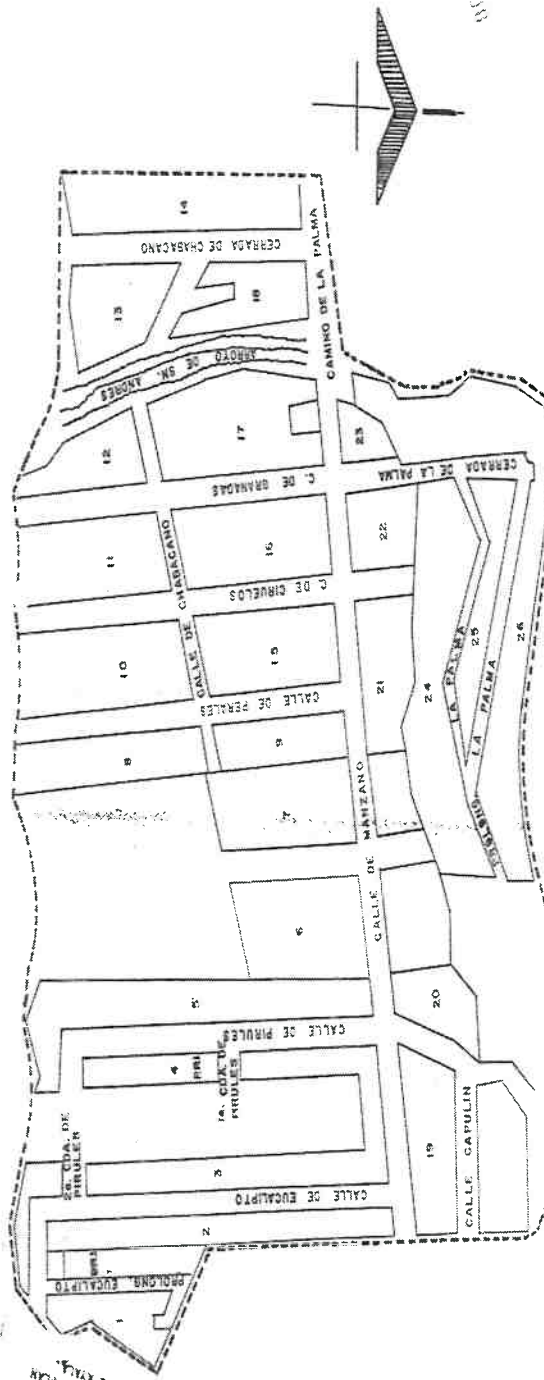


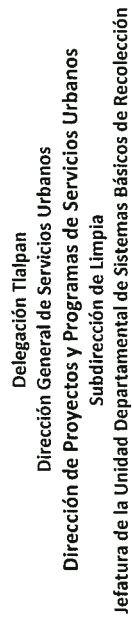


RUTA DE RECOLECCION DOMICILIARIA

DATOS GENERALES

NUMERO DE RUTA: 128	OPERADOR RESPONSABLE: ALFONSO TORIZ ACOSTA	TIPO DE VEHICULO: CARGA TRASERA
NUMERO ECONOMICO: 439	PLACAS DE CIRCULACION: 2969 CE	SECTOR: "D" PIÑANONA
RUTA ASIGNADA: VIVERO DE COACTETLAN		
ESQUEMA DE RECOLECCION: ALTERNADO - ATENCION DIARIA		DESTINO FINAL: ESTACION DE TRANSFERENCIA TLALPAN/COVOACAN

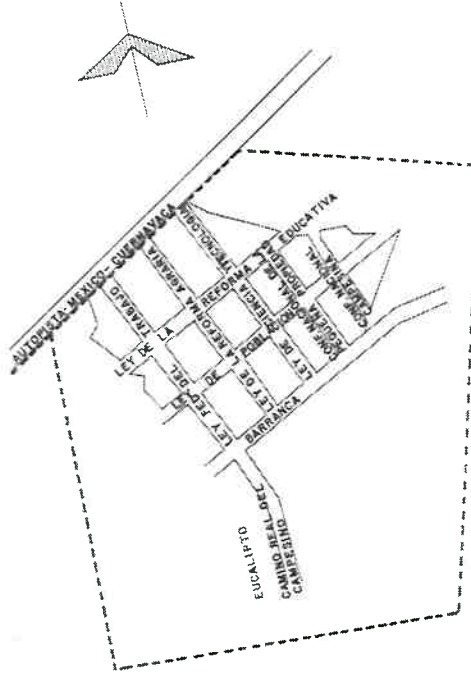


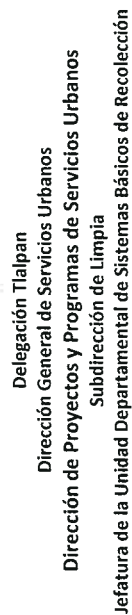


RUTA DE RECOLECCION DOMICILIARIA

DATOS GENERALES

NUMERO DE RUTA: 129	OPERADOR RESPONSABLE: ALFONSO TORIZ ACOSTA	TIPO DE VEHICULO: CARGA TRASERA
NUMERO ECONOMICO: 439	PLACAS DE CIRCULACION: 2969 CE	SECTOR: "D" PIÑANONA
RUTA ASIGNADA: PLAN DE AYALA		
ESQUEMA DE RECOLECCION: ALTERNADO - ATENCION DIARIA		DESTINO FINAL: ESTACION DE TRANSFERENCIA COYOACAN

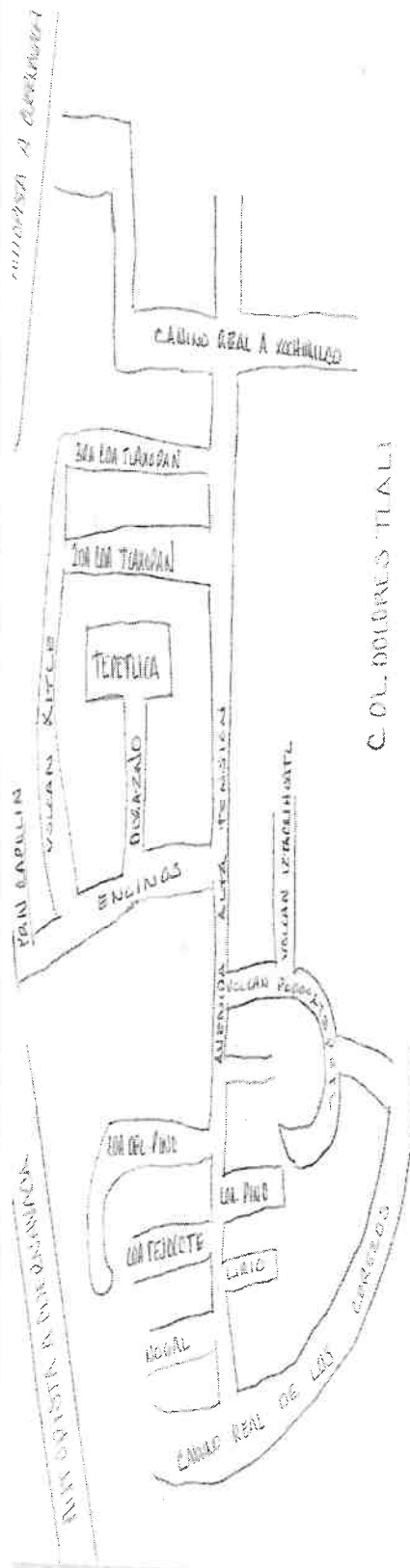


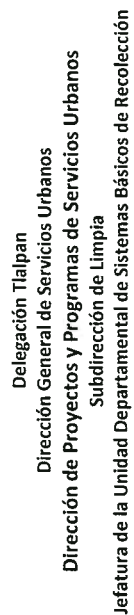


RUTA DE RECOLECCION DOMICILIARIA

DATOS GENERALES

NUMERO DE RUTA: 130	OPERADOR RESPONSABLE: ALFONSO TORIZ ACOSTA		TIPO DE VEHICULO: CARGA TRASERA
NUMERO ECONOMICO: 439	PLACAS DE CIRCULACION: 2969 CE		SECTOR: "D" PIÑANONA
RUTA ASIGNADA: DOLORES TLALI			
ESQUEMA DE RECOLECCION: ALTERNADO - ATENCION DIARIA		DESTINO FINAL: ESTACION DE TRANSFERENCIA COYOACAN	

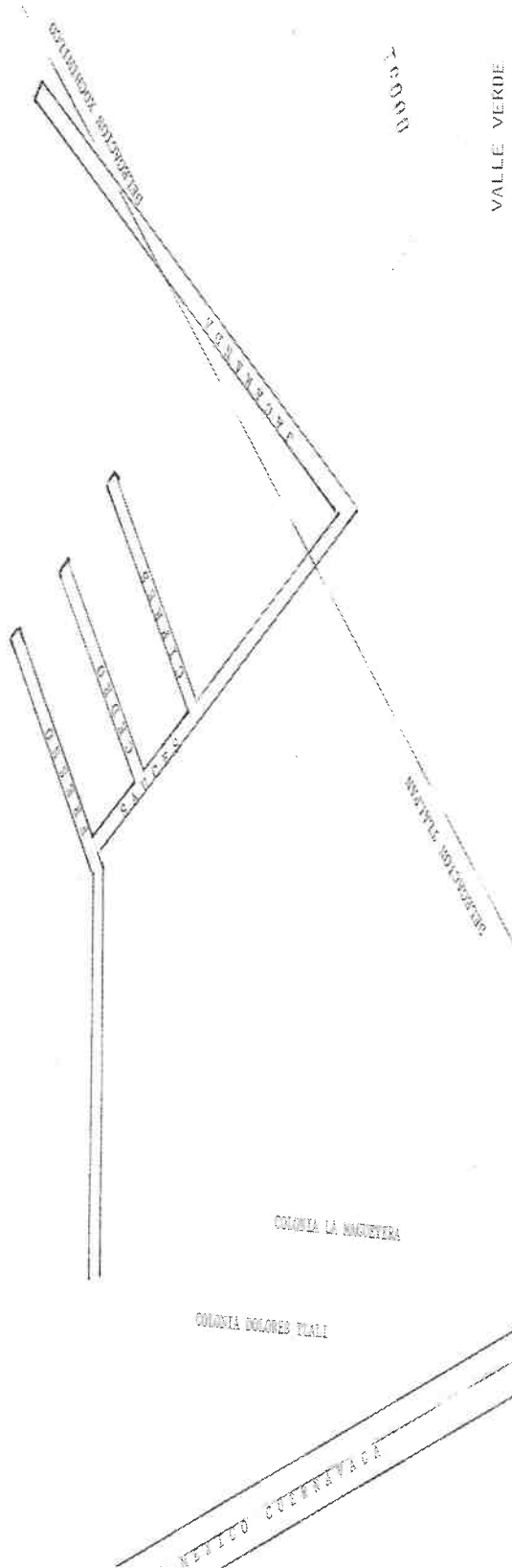




ROUTA DE RECOLECCION DOMICILIARIA

DATOS GENERALES

NUMERO DE RUTA: 131	OPERADOR RESPONSABLE: ALFONSO TORIZ ACOSTA	TIPO DE VEHICULO: CARGA TRASERA
NUMERO ECONOMICO: 439	PLACAS DE CIRCULACION: 2969 CE	SECTOR: "D" PIÑANONA
RUTA ASIGNADA: VALLE VERDE		
ESQUEMA DE RECOLECCION: ALTERNADO - ATENCION DIARIA		
DESTINO FINAL: ESTACION DE TRANSFERENCIA COYOACAN		



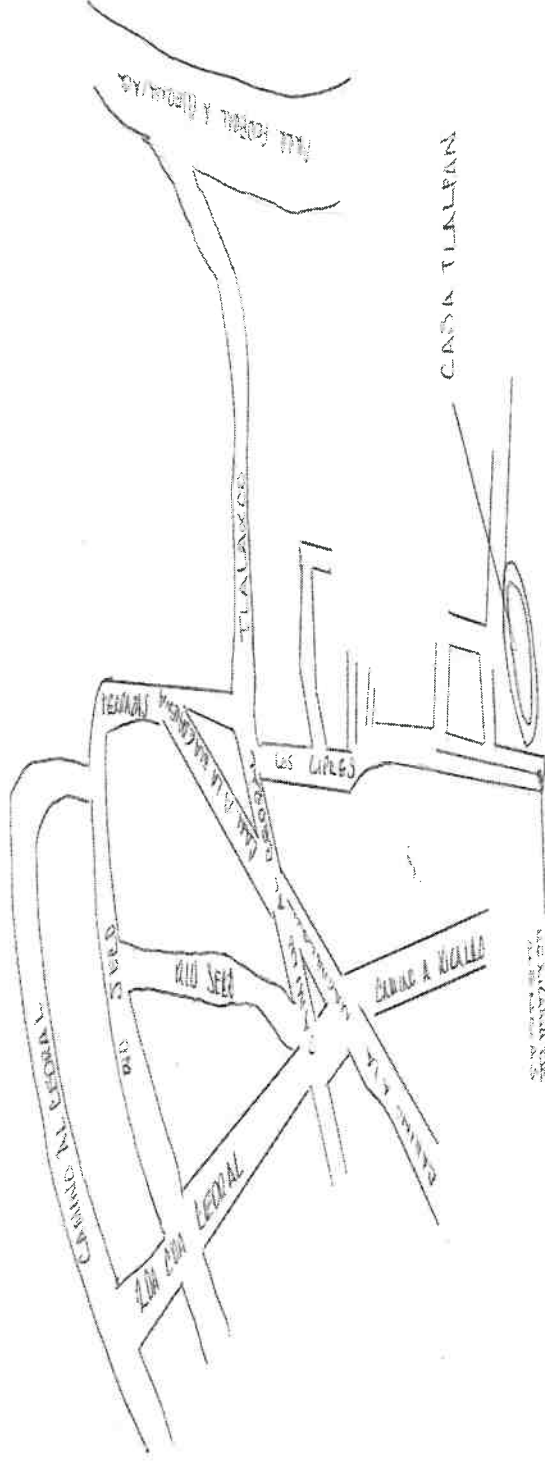



Delegación Tlalpan
Dirección General de Servicios Urbanos
Dirección de Proyectos y Programas de Servicios Urbanos
Subdirección de Limpia
Jefatura de la Unidad Departamental de Sistemas Básicos de Recolección

RUTA DE RECOLECCION DOMICILIARIA

DATOS GENERALES

NUMERO DE RUTA: 132	OPERADOR RESPONSABLE: JUAN LUIS MARTINEZ SOTRES	TIPO DE VEHICULO: TUBULAR
NUMERO ECONOMICO: 440	PLACAS DE CIRCULACION: 4540 CF	ZONA ATENDIDA: CINCO
RUTA ASIGNADA: PUEBLO SAN ANDRES TOTOTLTEPEC (TERRAZAS, CASA TLALPAN Y RIO SECO)		
ESQUEMA DE RECOLECCION: ALTERNADO - ATENCION DIARIA		
DESTINO FINAL: ESTACION DE TRANSFERENCIA COYOACAN		




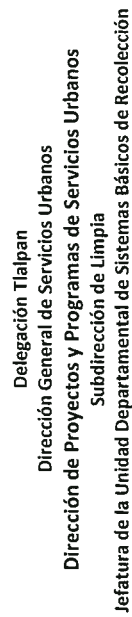


RUTA DE RECOLECCION DOMICILIARIA

DATOS GENERALES

NUMERO DE RUTA: 133	OPERADOR RESPONSABLE: FEDERICO GARCIA BARRERA		TIPO DE VEHICULO: TUBULAR
NUMERO ECONOMICO: 533	PLACAS DE CIRCULACION: 3724 CE	ZONA ATENDIDA: CINCO	SECTOR: "D" PIÑANONA
RUTA ASIGNADA: PUEBLO DE PARRES (EL GUARDA)			
ESQUEMA DE RECOLECCION: ALTERNADO - LUNES, MARTES, JUEVES, VIERNES Y SABADO		DESTINO FINAL: ESTACION DE TRANSFERENCIA COYOACAN	

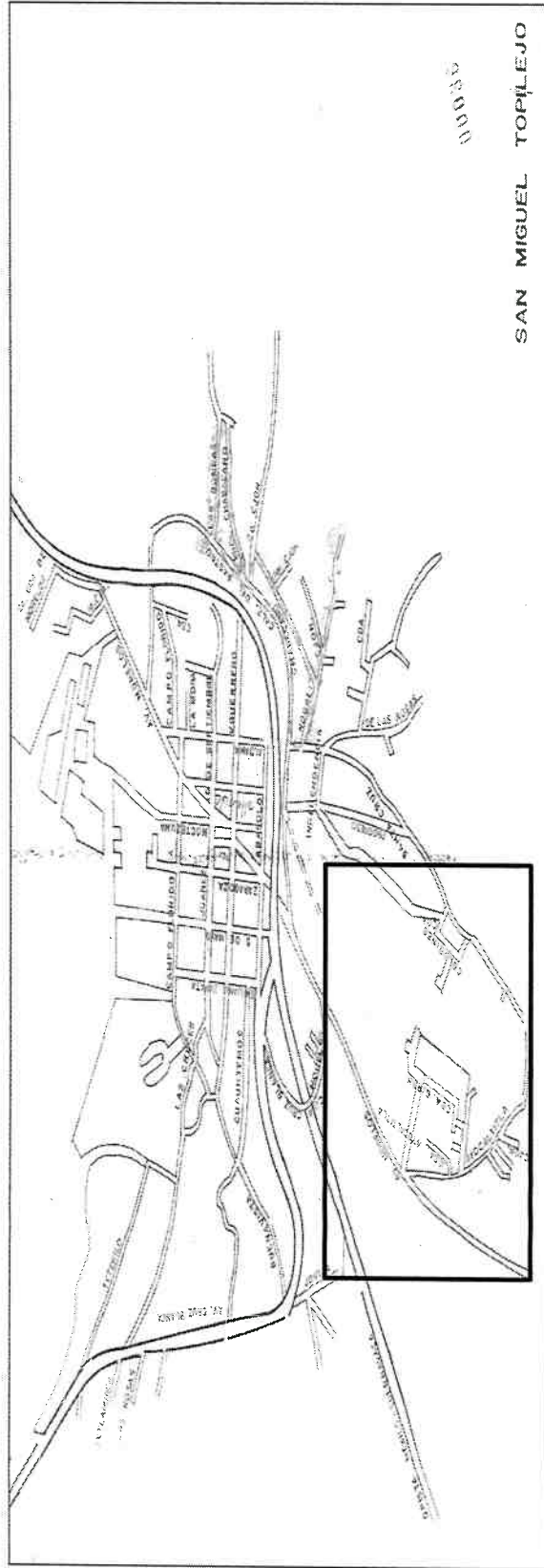





RUTA DE RECOLECCION DOMICILIARIA

DATOS GENERALES

NUMERO DE RUTA: 134	OPERADOR RESPONSABLE: FEDERICO GARCIA BARRERA		TIPO DE VEHICULO: TUBULAR
NUMERO ECONOMICO: 533	PLACAS DE CIRCULACION: 3724 CE	ZONA ATENDIDA: CINCO	SECTOR: "D" PIÑANONA
RUTA ASIGNADA: PUEBLO SAN MIGUEL TOPILEJO (LOS ARCOS, GUADALLUPANA, LA CONCHITA, LA LIBERTAD, ASUNCION AVOCATITLA, GRANJAS, CUANAJEQUE, ESTRELLA MORA			
ESQUEMA DE RECOLECCION: ALTERNADO - MIERCOLES Y DOMINGO		DESTINO FINAL: ESTACION DE TRANSFERENCIA COYOACAN	



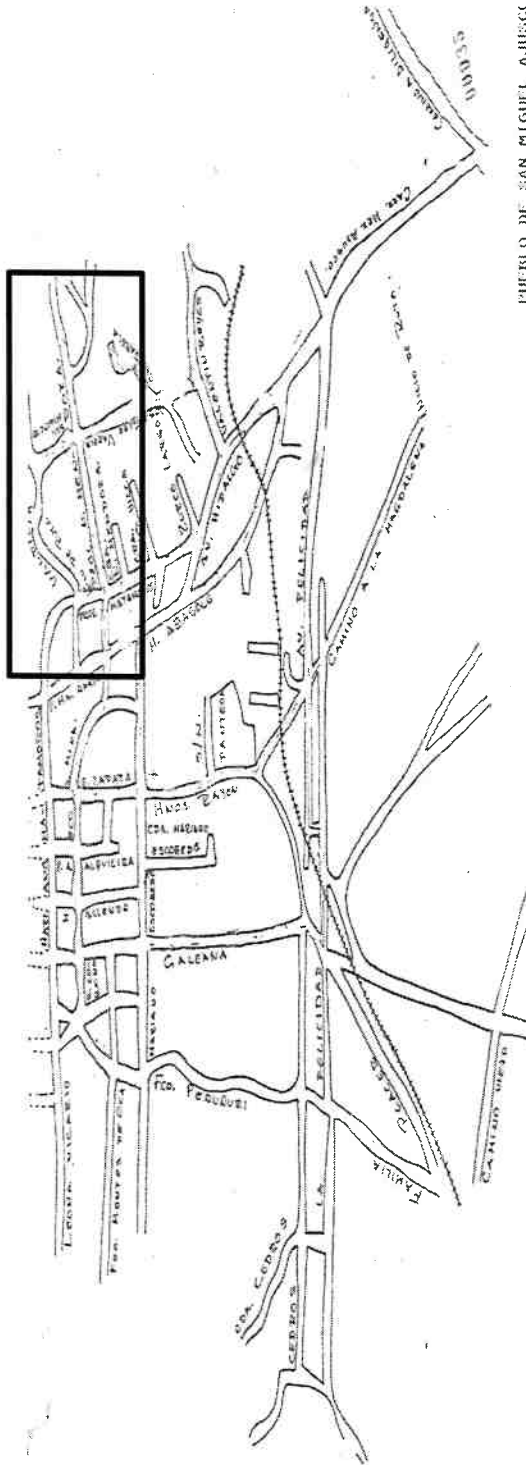
SAN MIGUEL TOPILEJO



RUTA DE RECOLECCION DOMICILIARIA

DATOS GENERALES

NUMERO DE RUTA: 135	OPERADOR RESPONSABLE: JOSE LUIS MARTINEZ		TIPO DE VEHICULO: CARGA TRASERA
NUMERO ECONOMICO: 536	PLACAS DE CIRCULACION: 4549 CF	ZONA ATENDIDA: CINCO	SECTOR: "D" PIÑANONA
RUTA ASIGNADA: PUEBLO SAN MIGUEL AJUSCO (VALDIVIA, SAN MIGUELITO, PEDRO MARIA ANAYA)			
ESQUEMA DE RECOLECCION: ALTERNADO - DIARIO		DESTINO FINAL: ESTACION DE TRANSFERENCIA COYOACAN	



PUEBLO DE SAN MIGUEL. AUSECO

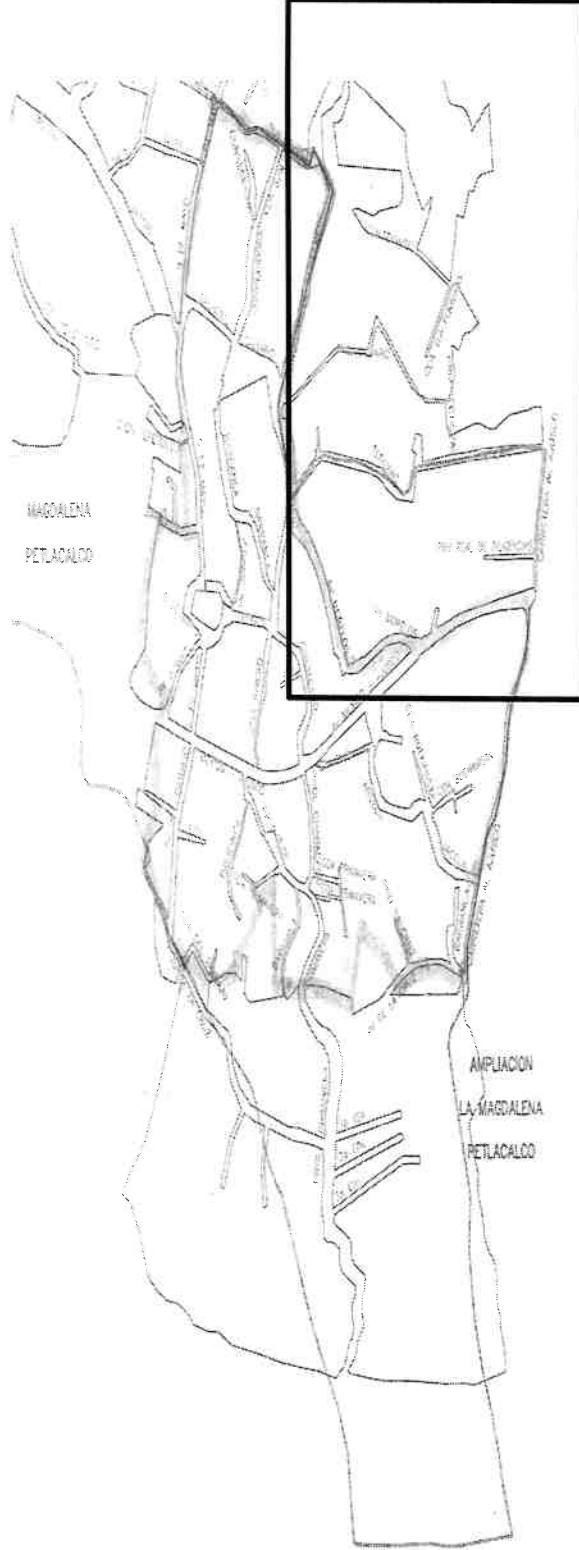


Delegación Tlalpan
Dirección General de Servicios Urbanos
Dirección de Proyectos y Programas de Servicios Urbanos
Subdirección de Limpia
Jefatura de la Unidad Departamental de Sistemas Básicos de Recolección

RUTA DE RECOLECCION DOMICILIARIA

DATOS GENERALES

NUMERO DE RUTA: 136	OPERADOR RESPONSABLE: AURELIANO LOPEZ GARCIA	TIPO DE VEHICULO: CARGA TRASERA
NUMERO ECONOMICO: 608	PLACAS DE CIRCULACION: 4516 CH	SECTOR: "D" PIÑANONA
RUTA ASIGNADA: PUEBLO DE LA MAGDALENA PETLACALCO (DILIGENCIAS, 5 DE MAYO, TLALTENANGO, TEPEUNTE, MORELOS Y CAMINO A LA MAGDALENA)	ZONA ATENDIDA: CINCO	
ESQUEMA DE RECOLECCION: ALTERNADO - DIARIO	DESTINO FINAL: ESTACION DE TRANSFERENCIA COYOACAN	





Delegación Tlalpan
Dirección General de Servicios Urbanos
Dirección de Proyectos y Programas de Servicios Urbanos
Subdirección de Limpia
Jefatura de la Unidad Departamental de Sistemas Básicos de Recolección

RUTA DE RECOLECCION DOMICILIARIA

DATOS GENERALES

NUMERO DE RUTA: 137	OPERADOR RESPONSABLE: RUBEN DIAZ GARCIA	TIPO DE VEHICULO: CARGA TRASERA
NUMERO ECONOMICO: 616	PLACAS DE CIRCULACION: 9818 CD	SECTOR: "D" PIÑANONA
RUTA ASIGNADA: PUEBLO SANTO TOMAS AJUSCO	ZONA ATENDIDA: CINCO	
ESQUEMA DE RECOLECCION: ALTERNADO - LUNES A VIERNES	DESTINO FINAL: ESTACION DE TRANSFERENCIA COYOACAN	



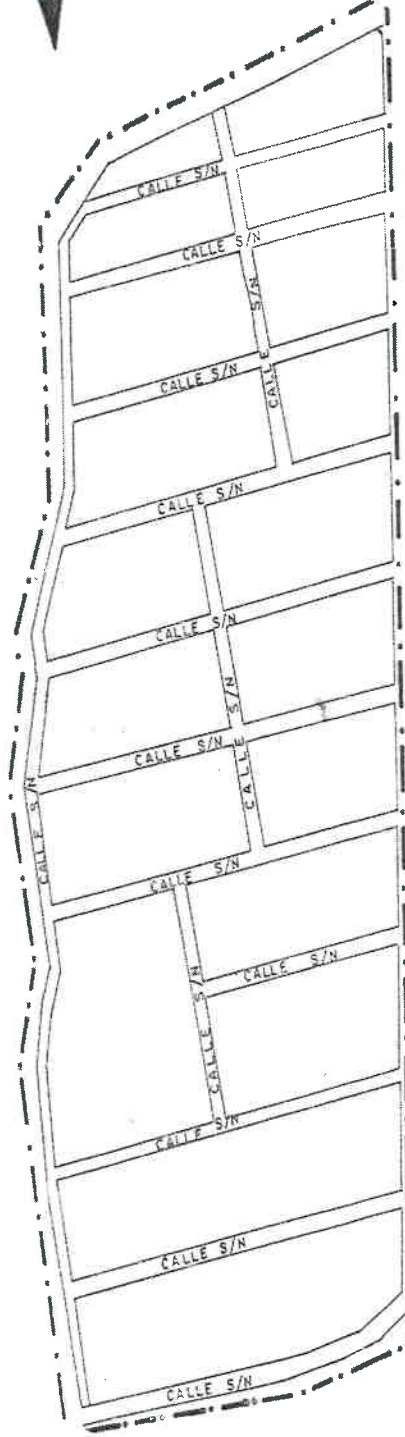



Delegación Tlalpan
Dirección General de Servicios Urbanos
Dirección de Proyectos y Programas de Servicios Urbanos
Subdirección de Limpia
Jefatura de la Unidad Departamental de Sistemas Básicos de Recolección

RUTA DE RECOLECCION DOMICILIARIA

DATOS GENERALES

NUMERO DE RUTA: 138	OPERADOR RESPONSABLE: RUBEN DIAZ GARCIA	TIPO DE VEHICULO: CARGA TRASERA
NUMERO ECONOMICO: 616	PLACAS DE CIRCULACION: 9818 CD	SECTOR: "D" PIÑANONA
RUTA ASIGNADA: HEROES DE 1910	ZONA ATENDIDA: CINCO	
ESQUEMA DE RECOLECCION: ALTERNADO - SABADO Y DOMINGO	DESTINO FINAL: ESTACION DE TRANSFERENCIA COYOACAN	

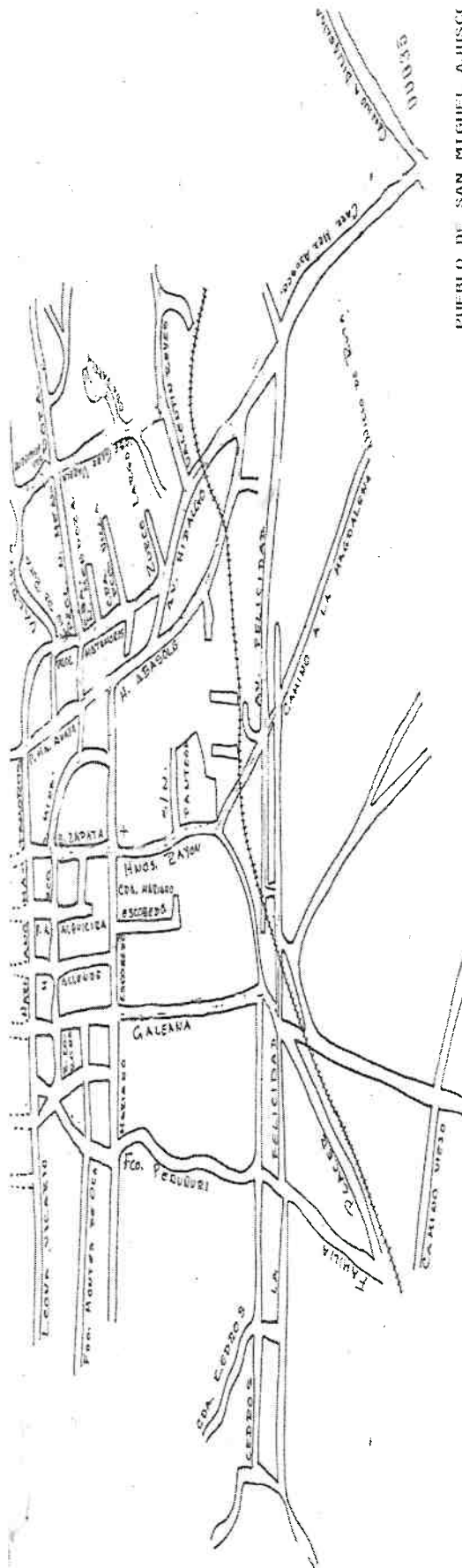





RUTA DE RECOLECCION DOMICILIARIA

DATOS GENERALES

NUMERO DE RUTA: 139	OPERADOR RESPONSABLE: HIPOLITO RODRIGUEZ DE JESUS		TIPO DE VEHICULO: CARGA TRASERA
NUMERO ECONOMICO: 618	PLACAS DE CIRCULACION: 3687 CE	ZONA ATENDIDA: CINCO	SECTOR: "D" PIÑANONA
RUTA ASIGNADA: PUEBLO SAN MIGUEL AJUSCO			
ESQUEMA DE RECOLECCION: ALTERNADO - DIARIO		DESTINO FINAL: ESTACION DE TRANSFERENCIA COYOACAN	



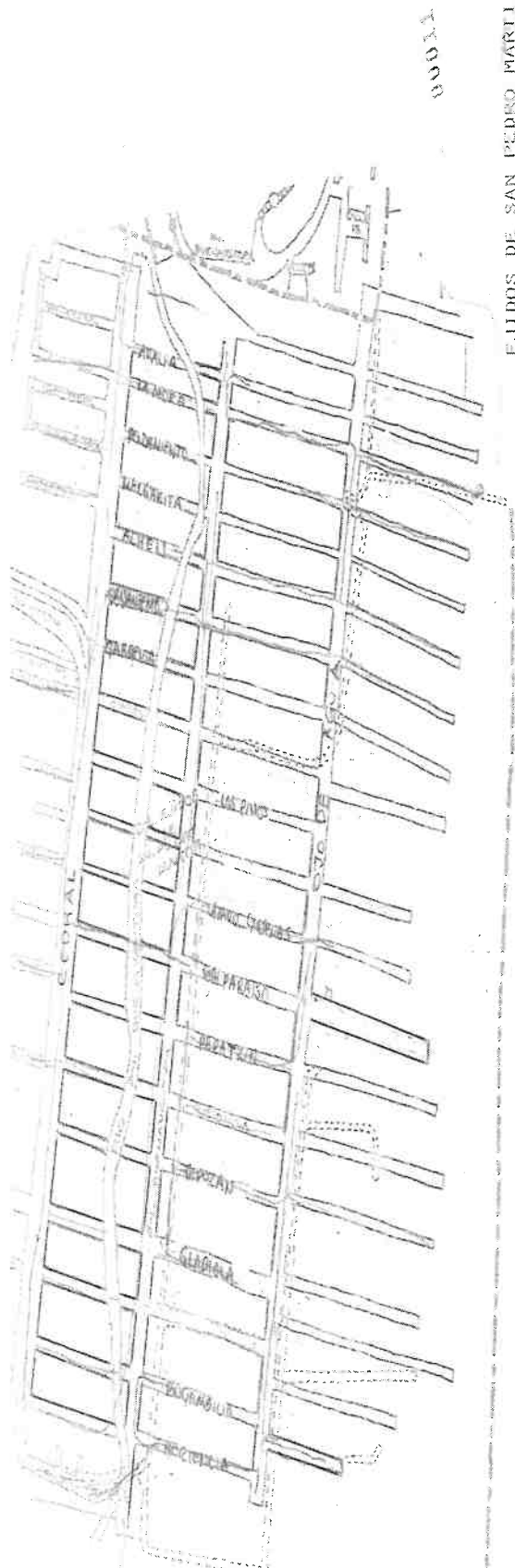
PUERLO DE SAN MIGUEL AJUSCO



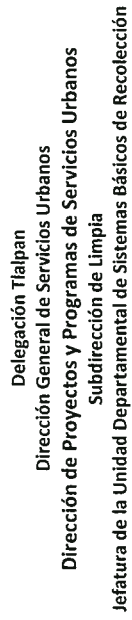
RUTA DE RECOLECCION DOMICILIARIA

DATOS GENERALES


NUMERO DE RUTA: 140	OPERADOR RESPONSABLE: MARIO ARCOS MARCELO	TIPO DE VEHICULO: CARGA TRASERA
NUMERO ECONOMICO: 621	PLACAS DE CIRCULACION: 2176 CE	SECTOR: "D" PIÑANONA
RUTA ASIGNADA: EJIDOS DE SAN PEDRO MARTIR		
ESQUEMA DE RECOLECCION: ALTERNADO - DIARIO		
DESTINO FINAL: ESTACION DE TRANSFERENCIA COYOACAN		



ELIJIDOS DE SAN PEDRO MÁRTIR



DATOS GENERALES

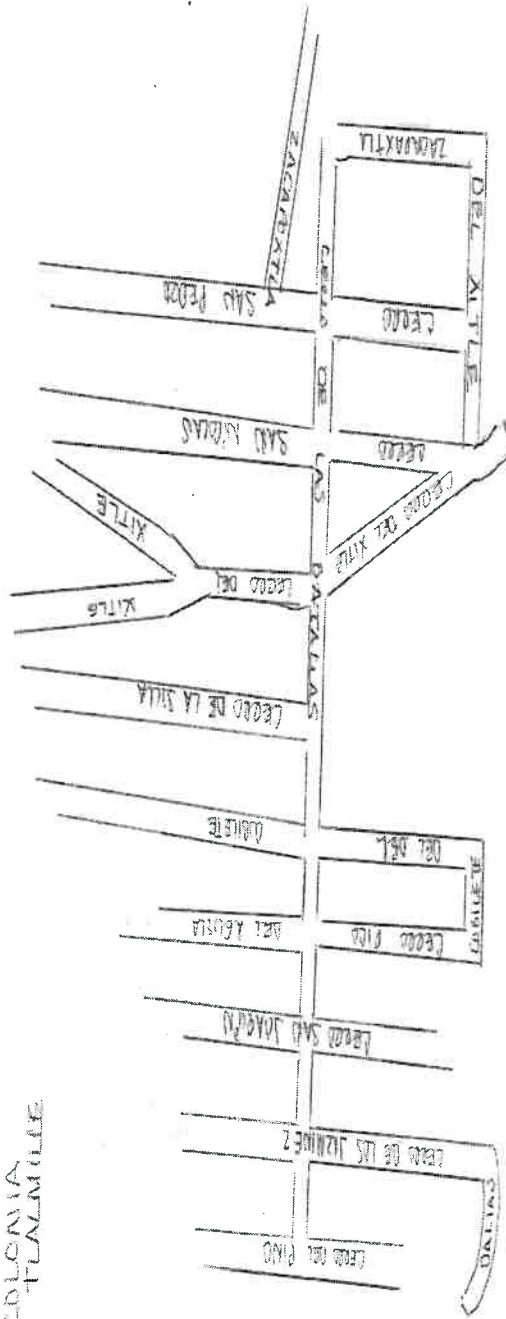


RUTA DE RECOLECCION DOMICILIARIA

DATOS GENERALES

NUMERO DE RUTA: 142	OPERADOR RESPONSABLE: ALEJANDRO FLORES ESLAVA		TIPO DE VEHICULO: CARGA TRASERA
NUMERO ECONOMICO: 628	PLACAS DE CIRCULACION: 4689 BX	ZONA ATENDIDA: CINCO	SECTOR: "D" PIÑANONA
RUTA ASIGNADA: TLAMILTE			
ESQUEMA DE RECOLECCION: ALTERNADO - DIARIO		DESTINO FINAL: ESTACION DE TRANSFERENCIA COYOACAN	

COLONIA
FLAMMIE



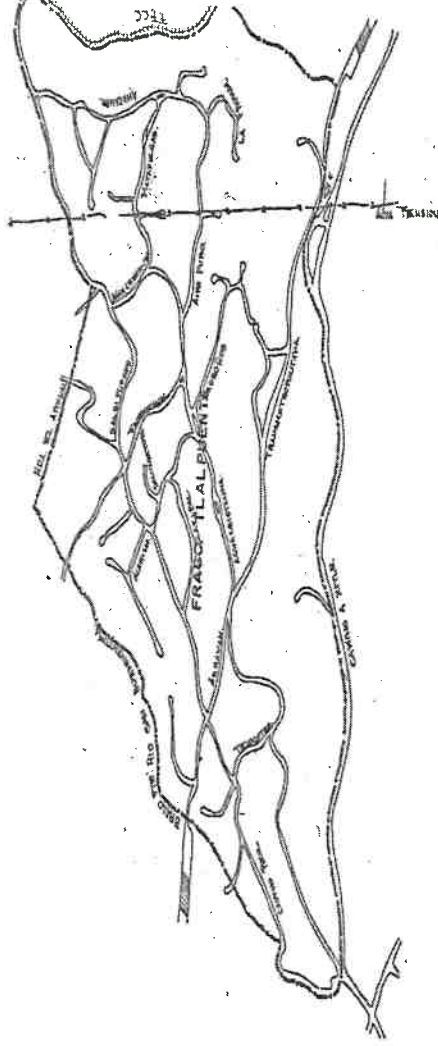


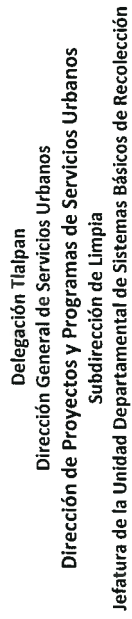
Delegación Tlalpan
Dirección General de Servicios Urbanos
Dirección de Proyectos y Programas de Servicios Urbanos
Subdirección de Limpia
Jefatura de la Unidad Departamental de Sistemas Básicos de Recolección

RUTA DE RECOLECCION DOMICILIARIA

DATOS GENERALES

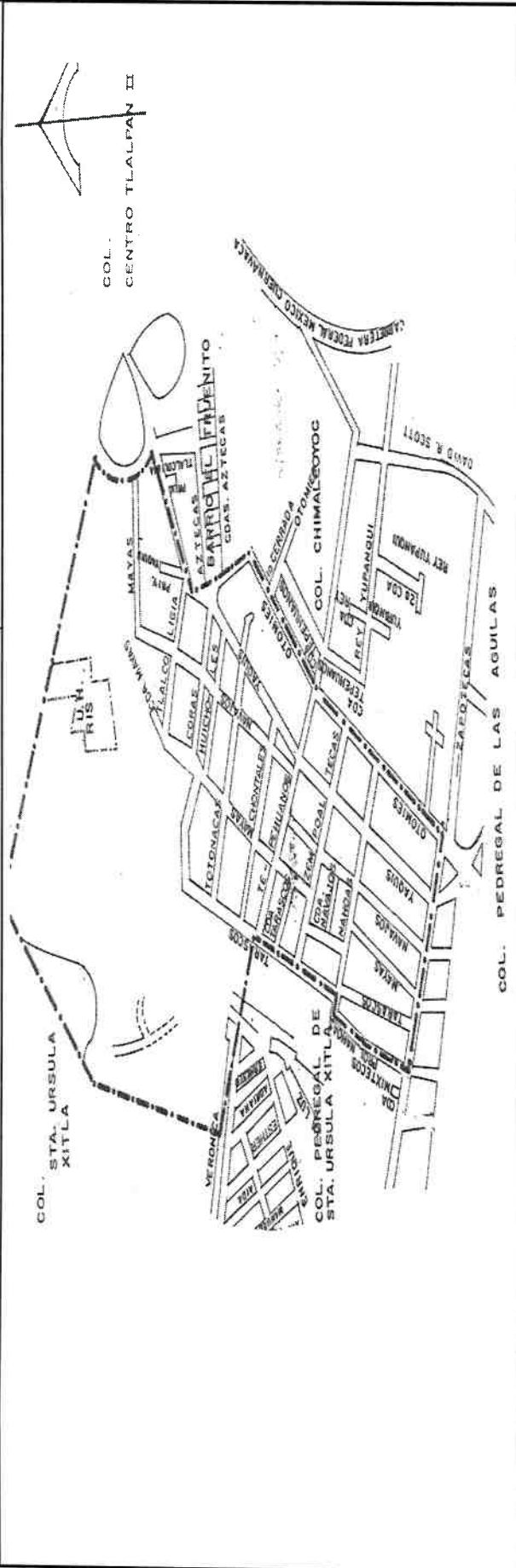
NUMERO DE RUTA: 143	OPERADOR RESPONSABLE: ALFONSO RODRIGUEZ GONZALEZ		TIPO DE VEHICULO: CAMIONETA MINITUBIULAR
NUMERO ECONOMICO: 840	PLACAS DE CIRCULACION: 7152 CG	ZONA ATENDIDA: CINCO	SECTOR: "D"
RUTA ASIGNADA: FRACCIONAMIENTO TLAPUENTE			
ESQUEMA DE RECOLECCION: ALTERNADO - DIARIO		DESTINO FINAL: ESTACION DE TRANSFERENCIA COYOACAN	

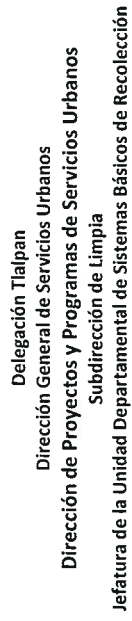




DATOS GENERALES

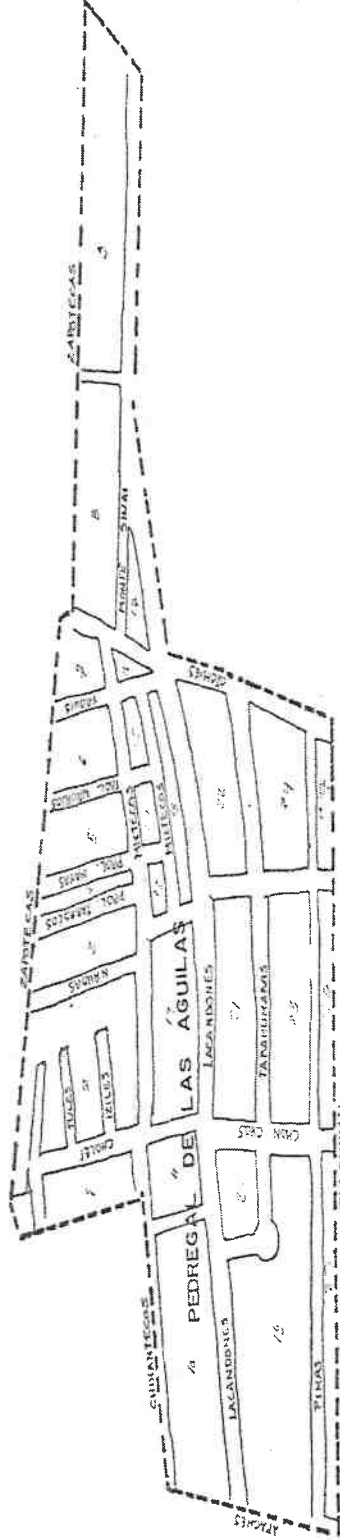
NUMERO DE RUTA: 144	OPERADOR RESPONSABLE: DELFINO REYES SANCHEZ	TIPO DE VEHICULO: CARGA TRASERA
NUMERO ECONOMICO: 884	PLACAS DE CIRCULACION: 3215 CA	SECTOR: "D" PIÑANONA
RUTA ASIGNADA: TLALCOLIGIA		
ESQUEMA DE RECOLECCION: ALTERNADO - DIARIO		DESTINO FINAL: ESTACION DE TRANSFERENCIA TLALPAN/COVOACAN





DATOS GENERALES

NUMERO DE RUTA: 145	OPERADOR RESPONSABLE: SALOMON LEYVA VARGAS	TIPO DE VEHICULO: CARGA TRASERA
NUMERO ECONOMICO: 885	PLACAS DE CIRCULACION: 3219 CA	SECTOR: "D" PIÑANONA
RUTA ASIGNADA: PEDREGAL DE LAS AGUILAS		
ESQUEMA DE RECOLECCION: ALTERNADO - DIARIO		DESTINO FINAL: ESTACION DE TRANSFERENCIA TLALPAN/COYOACAN



00030

REGAL DE LAS AGUILLAS

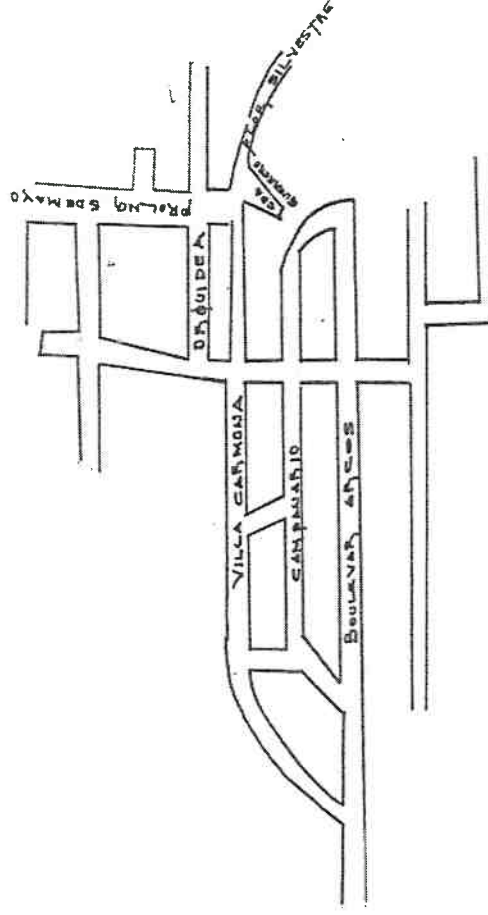


Delegación Tlalpan
Dirección General de Servicios Urbanos
Dirección de Proyectos y Programas de Servicios Urbanos
Subdirección de Limpia
Jefatura de la Unidad Departamental de Sistemas Básicos de Recolección

RUTA DE RECOLECCION DOMICILIARIA

DATOS GENERALES

NUMERO DE RUTA: 146	OPERADOR RESPONSABLE: SALOMON LEYVA VARGAS	TIPO DE VEHICULO: CARGA TRASERA
NUMERO ECONOMICO: 885	PLACAS DE CIRCULACION: 3219 CA	ZONA ATENDIDA: UNO
RUTA ASIGNADA: PARAJE TETENCO		SECTOR: "D" PIÑANONA
ESQUEMA DE RECOLECCION: ALTERNADO - DIARIO	DESTINO FINAL: ESTACION DE TRANSFERENCIA TLALPAN/COYOACAN	



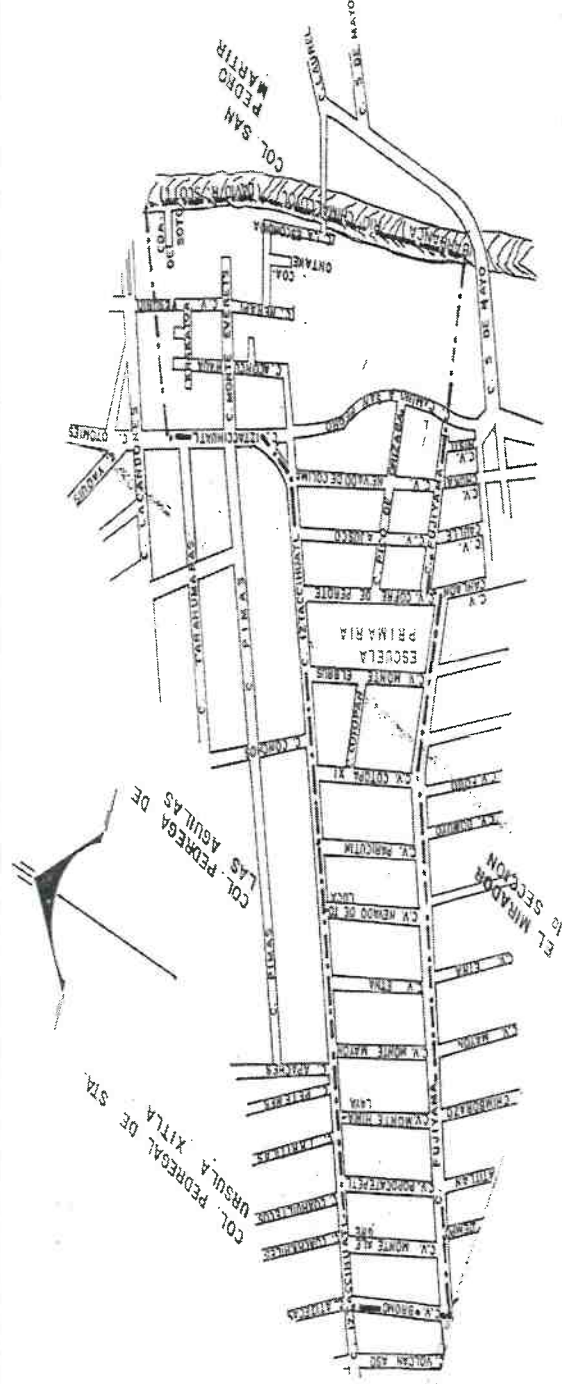


Delegación Tlalpan
Dirección General de Servicios Urbanos
Dirección de Proyectos y Programas de Servicios Urbanos
Subdirección de Limpia
Jefatura de la Unidad Departamental de Sistemas Básicos de Recolección

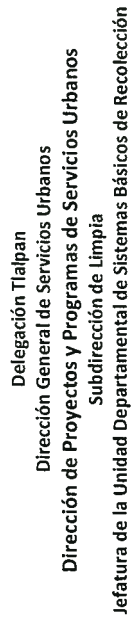
RUTA DE RECOLECCION DOMICILIARIA

DATOS GENERALES

NUMERO DE RUTA: 147	OPERADOR RESPONSABLE: SALOMON LEYVA VARGAS	TIPO DE VEHICULO: CARGA TRASERA
NUMERO ECONOMICO: 885	PLACAS DE CIRCULACION: 3219 CA	ZONA ATENDIDA: UNO
RUTA ASIGNADA: VOLCANES		SECTOR: "D" PIÑANONA
ESQUEMA DE RECOLECCION: ALTERNADO - DIARIO	DESTINO FINAL: ESTACION DE TRANSFERENCIA TLALPAN/COYOACAN	

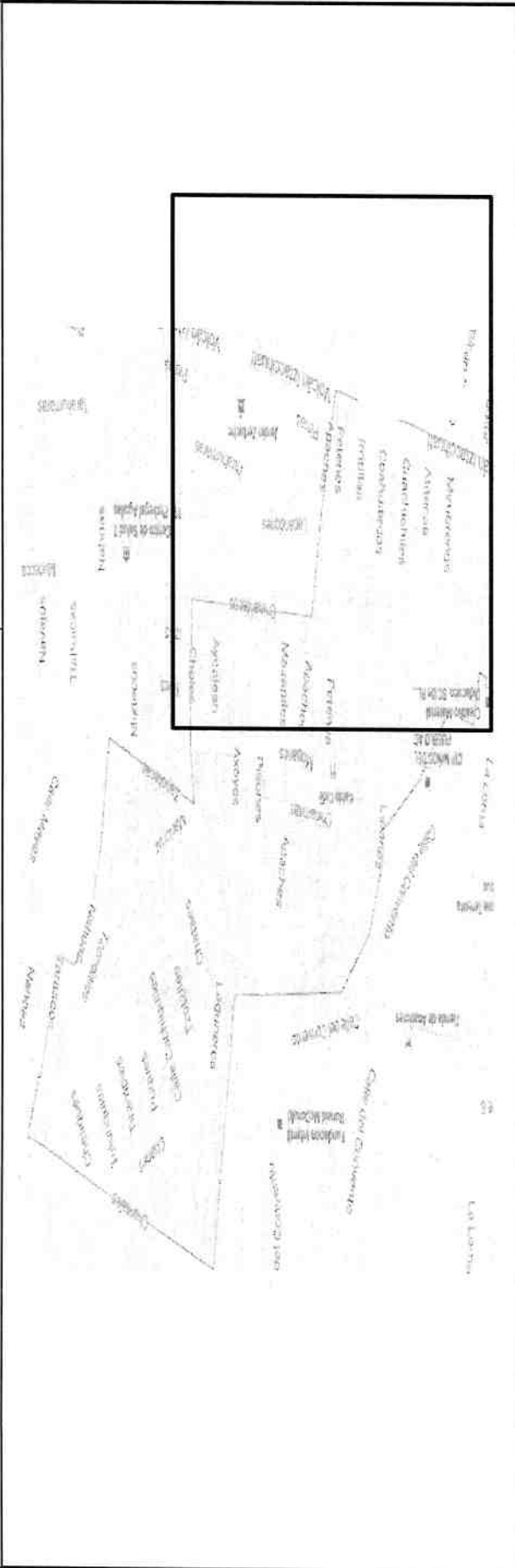


COL. VOLCANES



DATOS GENERALES

NUMERO DE RUTA: 148	OPERADOR RESPONSABLE: SALOMON LEYVA VARGAS	TIPO DE VEHICULO: CARGA TRASERA
NUMERO ECONOMICO: 885	PLACAS DE CIRCULACION: 3219 CA	SECTOR: "D" PIÑANONA
RUTA ASIGNADA: PEDREGAL DE SANTA URSULA XITLA		
ESQUEMA DE RECOLECCION: ALTERNADO - DIARIO		DESTINO FINAL: ESTACION DE TRANSFERENCIA TIALPAN/COVOACAN



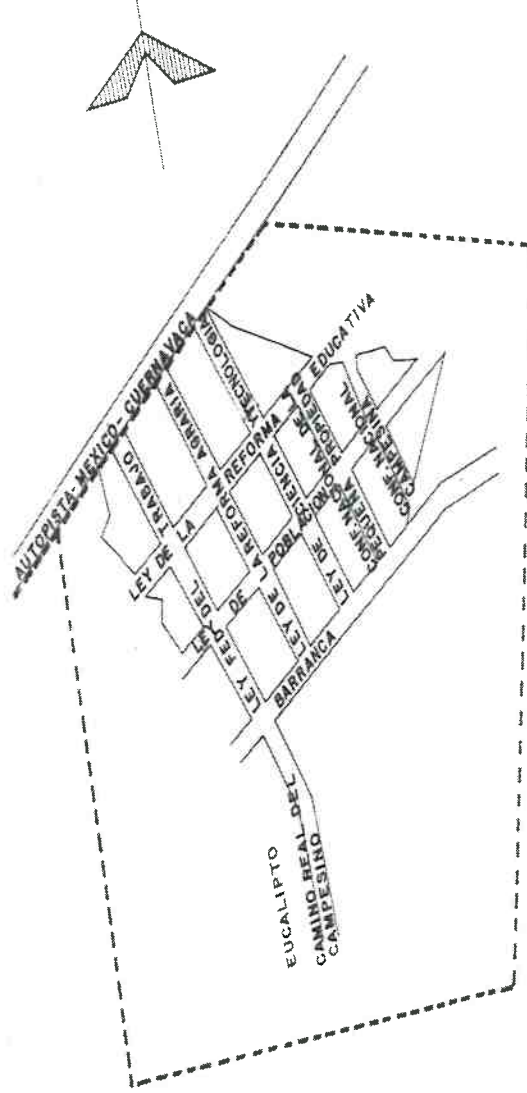


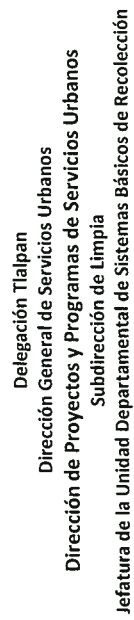
Delegación Tlalpan
Dirección General de Servicios Urbanos
Dirección de Proyectos y Programas de Servicios Urbanos
Subdirección de Limpia
Jefatura de la Unidad Departamental de Sistemas Básicos de Recolección

RUTA DE RECOLECCION DOMICILIARIA

DATOS GENERALES

NUMERO DE RUTA: 149	OPERADOR RESPONSABLE: CARLOS ZAZUETA GARCIA	TIPO DE VEHICULO: CARGA TRASERA
NUMERO ECONOMICO: 944	PLACAS DE CIRCULACION: 3213 CC	ZONA ATENDIDA: CINCO
SECTOR: "D" PIÑANONA		
RUTA ASIGNADA: PLAN DE AVALA		
ESQUEMA DE RECOLECCION: ALTERNADO - DIARIO		
DESTINO FINAL: ESTACION DE TRANSFERENCIA TLALPAN/COYOACAN		

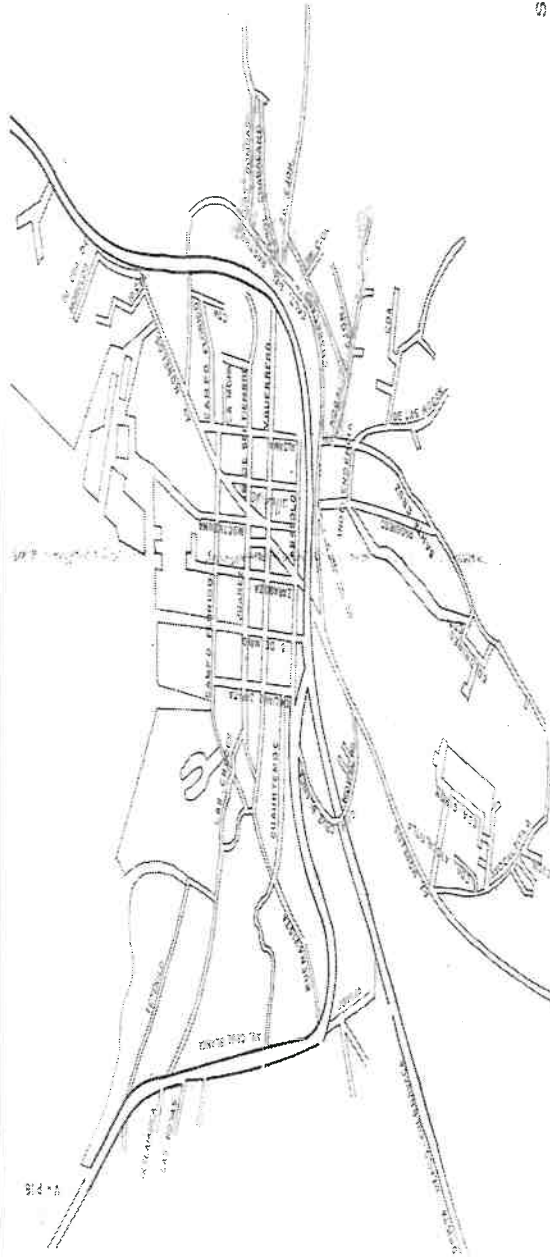




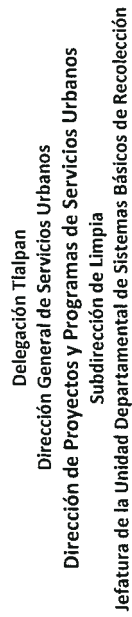
RUTA DE RECOLECCION DOMICILIARIA

DATOS GENERALES

NUMERO DE RUTA: 150		OPERADOR RESPONSABLE: NORBERTO BRAVO PEÑA	TIPO DE VEHICULO: CARGA TRASERA/SIMULTANEO
NUMERO ECONOMICO: 1044		PLACAS DE CIRCULACION: 9513 CC	SECTOR: "D" PIÑANONA
RUTA ASIGNADA: PUEBLO SAN MIGUEL TOPILEJO			
ESQUEMA DE RECOLECCION: SIMULTANEO - DIARIO		DESTINO FINAL: ESTACION DE TRANSFERENCIA COYOACAN	



SAN MIGUEL TOPILEJO



RUTA DE RECOLECCION DOMICILIARIA

DATOS GENERALES

NUMERO DE RUTA: 151	OPERADOR RESPONSABLE: MARIANO FLORES REYES		TIPO DE VEHICULO: CARGA TRASERA/SIMULTANEO
NUMERO ECONOMICO: 1262	PLACAS DE CIRCULACION: 5804 CK		ZONA ATENDIDA: CINCO
RUTA ASIGNADA: PUEBLO MAGDALENA PETLACALCO			
ESQUEMA DE RECOLECCION: SIMULTANEO - DIARIO		DESTINO FINAL: ESTACION DE TRANSFERENCIA TIALPAN/COYOACAN	



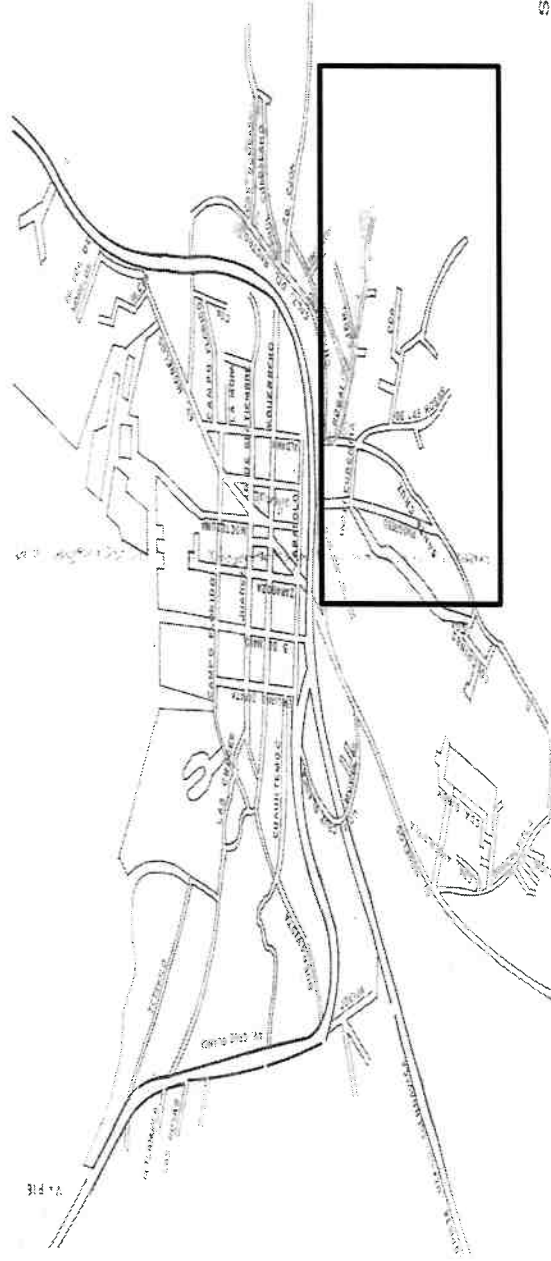


Delegación Tlalpan
Dirección General de Servicios Urbanos
Dirección de Proyectos y Programas de Servicios Urbanos
Subdirección de Limpia
Jefatura de la Unidad Departamental de Sistemas Básicos de Recolección

RUTA DE RECOLECCION DOMICILIARIA


DATOS GENERALES

NUMERO DE RUTA: 152	OPERADOR RESPONSABLE: JACINTO GAMBOA PAZ	TIPO DE VEHICULO: CARGA TRASERA/SIMULTANEO
NUMERO ECONOMICO: 1368	PLACAS DE CIRCULACION: 4317 CM	SECTOR: "D" PIÑANONA
RUTA ASIGNADA: PUEBLO. SAN MIGUEL TOPILEJO (SANTA CRUZ, CARR XOCHIMILCO- TOPILEJO, ENCINOS, CAHBACANO Y LAS ROSAS)	ZONA ATENDIDA: CINCO	
ESQUEMA DE RECOLECCION: SIMULTANEO - DIARIO	DESTINO FINAL: ESTACION DE TRANSFERENCIA COYOACAN	



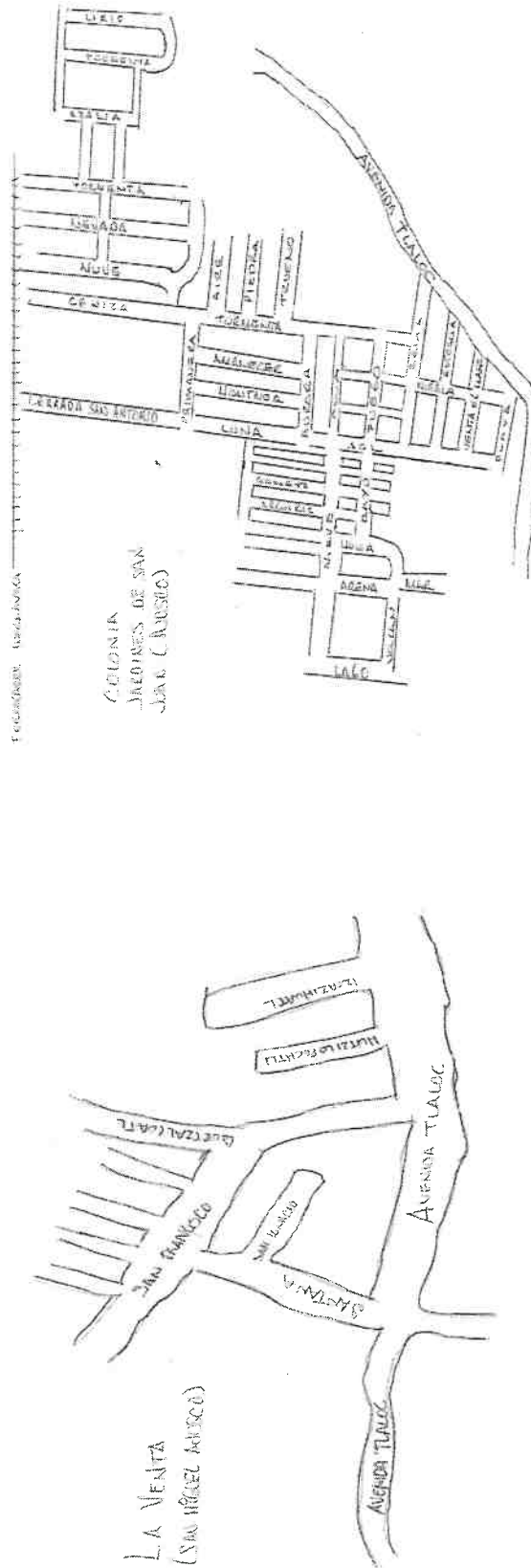
000000

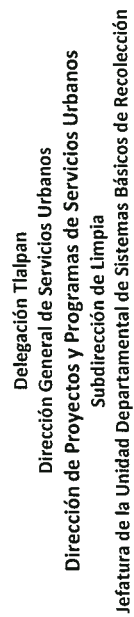
SAN MIGUEL TOPILEJO



DATOS GENERALES

NUMERO DE RUTA: 153	OPERADOR RESPONSABLE: JACINTO GAMBOA PAZ	TIPO DE VEHICULO: CARGA TRASERA/SIMULTANEO
NUMERO ECONOMICO: 1368	PLACAS DE CIRCULACION: 4317 CM	SECTOR: "D" PIÑANONA
RUTA ASIGNADA: PUEBLO SAN MIGUEL AJUSCO (LA VENTA Y LA FELICIDAD) - JARDINES DE SAN JUAN		
ESQUEMA DE RECOLECCION: SIMULTANEO - DIARIO		DESTINO FINAL: ESTACION DE TRANSFERENCIA COYOACAN

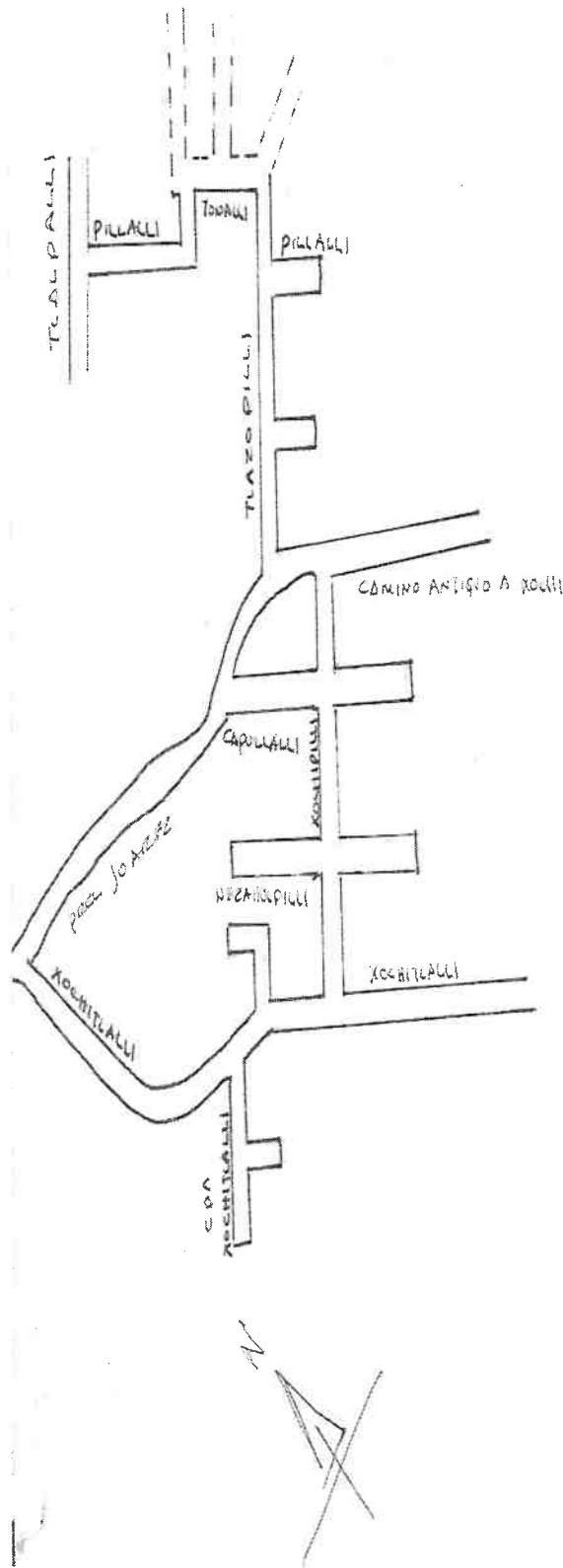


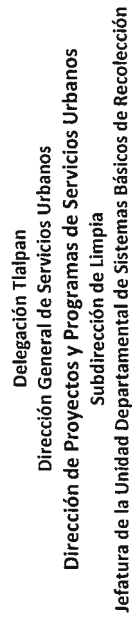


ruta de recolección domiciliar

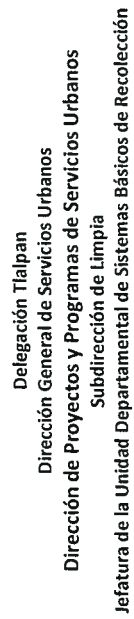
DATOS GENERALES

NUMERO DE RUTA: 154	OPERADOR RESPONSABLE: BERNARDINO SOTRES FLORES		TIPO DE VEHICULO: CARGA TRASERA/SIMULTANEO
NUMERO ECONOMICO: 1369	PLACAS DE CIRCULACION: 4809 CM	ZONA ATENDIDA: CINCO	SECTOR: "D" PIÑANONA
RUTA ASIGNADA: AMPLIACION ORIENTE			
ESQUEMA DE RECOLECCION: SIMULTANEO - DIARIO			DESTINO FINAL: ESTACION DE TRANSFERENCIA COYOACAN





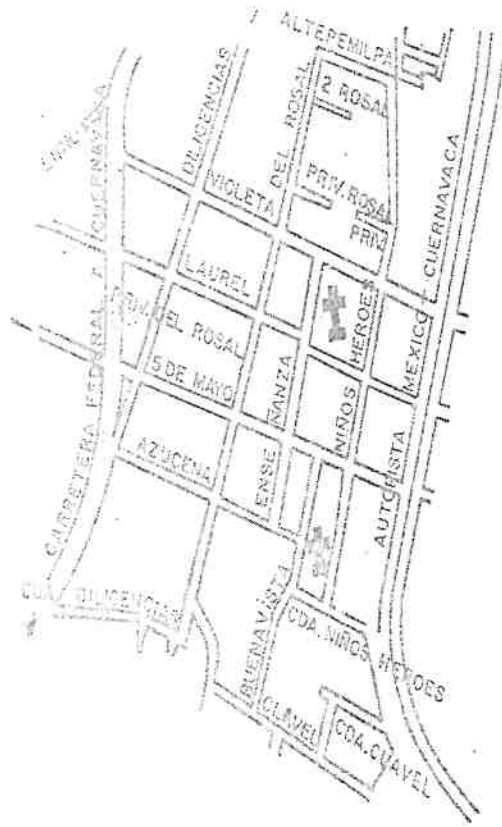
DATOS GENERALES

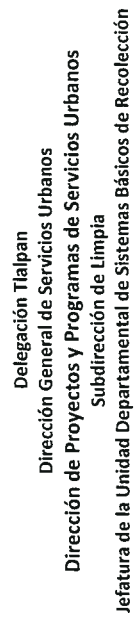


RUTA DE RECOLECCION DOMICILIARIA

DATOS GENERALES

NUMERO DE RUTA: 156	OPERADOR RESPONSABLE: NICOLAS GAMBOA PAZ	TIPO DE VEHICULO: CARGA TRASERA/SIMULTANEO
NUMERO ECONOMICO: 1392	PLACAS DE CIRCULACION: 6814 CM	SECTOR: "D" PIÑANONA
RUTA ASIGNADA: PUEBLO SAN PEDRO MARTIR		
ESQUEMA DE RECOLECCION: SIMULTANEO - DIARIO		DESTINO FINAL: ESTACION DE TRANSFERENCIA COYOACAN






RUTA DE RECOLECCION DOMICILIARIA

DATOS GENERALES

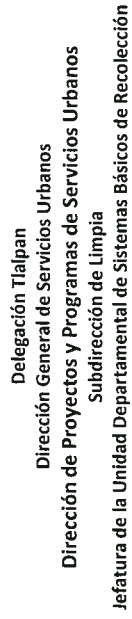
NUMERO DE RUTA: 157	OPERADOR RESPONSABLE: ALFREDO ARCOS LOPEZ	TIPO DE VEHICULO: CARGA TRASERA/SIMULTANEO
NUMERO ECONOMICO: 1457	PLACAS DE CIRCULACION: 9809 CM	SECTOR: "D" PIÑANONA
RUTA ASIGNADA: PUEBLO SAN ANDRES TOTOLTEPEC (CENTRO)		
ESQUEMA DE RECOLECCION: SIMULTANEO - DIARIO		DESTINO FINAL: ESTACION DE TRANSFERENCIA COYOACAN



PUEBLO SAN ANDRES TOTOLTEPE

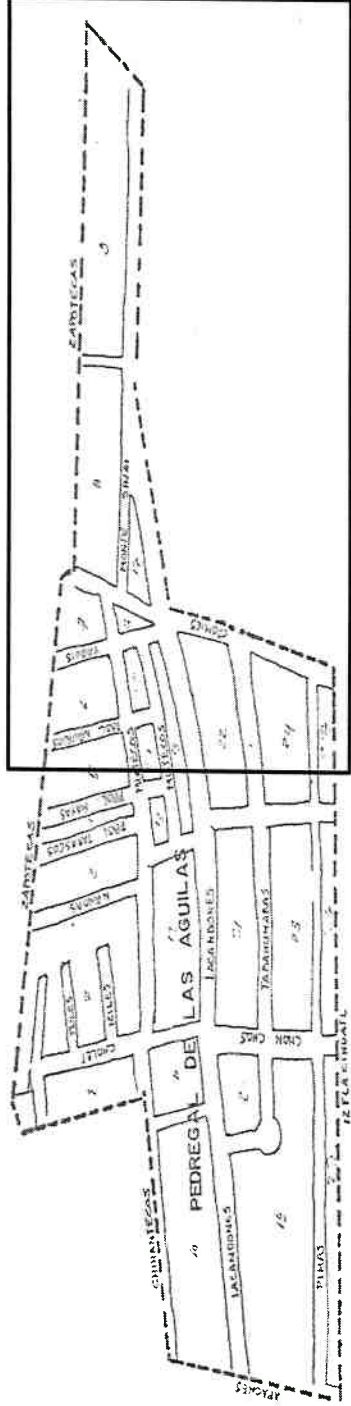


DATOS GENERALES



DATOS GENERALES

NUMERO DE RUTA: 159	OPERADOR RESPONSABLE: RAMON GOMEZ REYES	TIPO DE VEHICULO: CARGA TRASERA/SIMULTANEO
NUMERO ECONOMICO: 1458	PLACAS DE CIRCULACION: 9806 CM	ZONA ATENDIDA: CINCO
RUTA ASIGNADA: PEDREGAL DE LAS AGUILAS		SECTOR: "D" PIÑANONA
ESQUEMA DE RECOLECCION: SIMULTANEO - DIARIO		DESTINO FINAL: ESTACION DE TRANSFERENCIA COYOACAN



00000

PIEDREGAL DE LAS AGUILAS



Delegación Tlalpan
Dirección General de Servicios Urbanos
Dirección de Proyectos y Programas de Servicios Urbanos
Subdirección de Limpia
Jefatura de la Unidad Departamental de Sistemas Básicos de Recolección

RUTA DE RECOLECCION DOMICILIARIA

DATOS GENERALES

NUMERO DE RUTA: 160	OPERADOR RESPONSABLE: RAMON GOMEZ REYES	TIPO DE VEHICULO: CARGA TRASERA/SIMULTANEO
NUMERO ECONOMICO: 1458	PLACAS DE CIRCULACION: 9806 CM	SECTOR: "D" PIÑANONA
RUTA ASIGNADA: PEDREGAL DE SANTA URSULA XITLA	ZONA ATENDIDA: CINCO	
ESQUEMA DE RECOLECCION: SIMULTANEO - DIARIO	DESTINO FINAL: ESTACION DE TRANSFERENCIA COYOACAN	



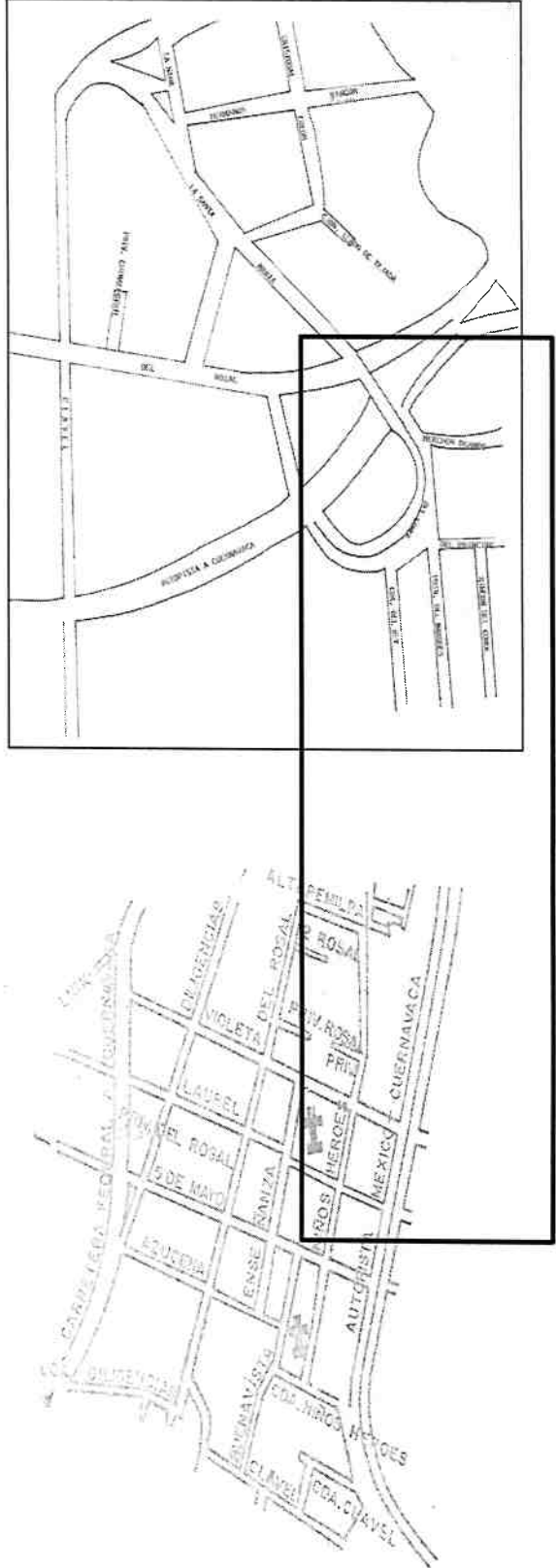


Delegación Tlalpan
Dirección General de Servicios Urbanos
Dirección de Proyectos y Programas de Servicios Urbanos
Subdirección de Limpia
Jefatura de la Unidad Departamental de Sistemas Básicos de Recolección

RUTA DE RECOLECCION DOMICILIARIA

DATOS GENERALES

NUMERO DE RUTA: 161	OPERADOR RESPONSABLE: ARMANDO SANCHEZ MERLOS	TIPO DE VEHICULO: CARGA TRASERA
NUMERO ECONOMICO: 610	PLACAS DE CIRCULACION: 3727 CF	ZONA ATENDIDA: CINCO
RUTA ASIGNADA: PBLO. SAN PEDRO MARTR (CUAHUTEMOC, EMILIANO ZAPATA, CLAVEL SUR Y LATERAL DE LA AUTOPISTA)		SECTOR: "D" PIÑANONA
ESQUEMA DE RECOLECCION: ALTERNADA - DIARIO	DESTINO FINAL: ESTACION DE TRANSFERENCIA COYOACAN	



COLONIAS QUE ABARCA CADA SECTOR DE LIMPIA DE LA ALCALDÍA TLALPAN

COLONIA	ZONA TERRITORIAL	SECTOR
AMPLIACIÓN ISIDRO FABELA	I	CCHICA
ARENAL TEPEPAN	I	CCHICA
BELISARIO DOMÍNGUEZ SECCIÓN XVI	I	CCHICA
BOSQUES DE TEPEXIMILPA	I	CCHICA
CANtera PUENTE DE PIEDRA	I	CCHICA
CENTRO DE TLALPAN I	I	CCHICA
CENTRO DE TLALPAN II	I	CCHICA
COMUNEROS DE SANTA URSULA	I	CCHICA
CORRALES I	I	CCHICA
CORRALES II	I	CCHICA
CUCHILLA AMPLIACIÓN TEPEXIMILPA	I	CCHICA
CUMBRES DE TEPETONGO	I	CCHICA
CHIMALCOYOTL	I	D
EJIDOS DE SAN PEDRO MÁRTIR	I	D
EL DIAMANTE	I	CCHICA
FUENTES DE TEPEPAN I	I	CCHICA
FUENTES DE TEPEPAN II	I	CCHICA
ISIDRO FABELA	I	CCHICA
JUVENTUD UNIDA	I	CCHICA
LA JOYA	I	CCHICA
LA TORTUGA XOLALPA	I	CCHICA
LOMA BONITA	I	CCHICA
MESA LOS HORNOS	I	CCHICA
MIRADOR 2 DA SECCIÓN	I	CCHICA
MIRADOR 3 RA SECCIÓN	I	CCHICA
MOVIMIENTO ORGANIZADO DE TLALPAN	I	CCHICA
PARAJE TEMASTITITLA	I	CCHICA
PASEOS DE MENDOZA	I	CCHICA
PEDREGAL DE LAS ÁGUILAS	I	D
PEDREGAL DE SANTA URSULA XITLA	I	D
PEQUEÑA TEPEXIMILPA	I	CCHICA
PUEBLO QUIETO	I	CCHICA
RÓMULO SÁNCHEZ MÍRELES	I	CCHICA
SAN JUAN TEPEXIMILPA	I	CCHICA
SANTA URSULA XITLA	I	CCHICA
SANTÍSIMA TRINIDAD	I	CCHICA
TEPETONGO	I	CCHICA

COLONIAS QUE ABARCA CADA SECTOR DE LIMPIA DE LA ALCALDÍA TLALPAN

COLONIA	ZONA TERRITORIAL	SECTOR
TEPEXIMILPA (SERVIMET)	I	CCHICA
TEXCALTENCO	I	CCHICA
TEXCALTENCO LA MESA	I	CCHICA
TLALCOLIGIA	I	D
TORIELLO GUERRA	I	CCHICA
VALLE DE TEPEPAN	I	CCHICA
VALLES ESCONDIDO	I	CCHICA
VOLCANES	I	D
CONJ. HAB. RESIDENCIAL PEDREGAL PICACHO	I	C
U.H. EMILIO PORTES GIL	I	C
U.H. FAROLES DEL PEDREGAL	I	C
U.H. FUENTES BROTTANTES FOVISSSTE	I	CCHICA
U.H. FUENTES DE CANTERA	I	CCHICA
U.H. ISSSFAM I	I	D
U.H. TLALPAN HUEPANGO	I	D
U.H. RESIDENCIAL INSURGENTES SUR I	I	CCHICA
U.H. RESIDENCIAL INSURGENTES SUR II	I	CCHICA
U.H. SAN PEDRO MÁRTIR FOVISSSTE	I	D
U.H. PEÑA POBRE	I	CCHICA
U.H. RANCHO CANELA INFONAVIT	I	CCHICA
U.H. ZAPOTE I	I	CCHICA
U.H. ZAPOTE II	I	CCHICA
U.H. ZAPOTE III	I	CCHICA
FRACC. CLUB DE GOLF MÉXICO	I	CCHICA
FRACC. COLINAS DEL BOSQUE	I	C
FRACC. CONDOMINIOS DEL BOSQUE	I	C
FRACC. FUENTES DEL PEDREGAL	I	C
FRACC. JARDINES DE LA MONTAÑA	I	C
FRACC. LAS TORTOLAS	I	CCHICA
FRACC. PARQUES DEL PEDREGAL	I	C
FRACC. RINCÓN DEL PEDREGAL	I	C
FRACC. RINCONADA SANTA TERESA	I	C
FRACC. SAN BUENA VENTURA	I	CCHICA
FRACC. VILLA CHARRA DEL PEDREGAL	I	C
FRACC. VILLA TLALPAN	I	CCHICA
BARRIO EL TRUENITO	I	D
BARRIO NIÑO JESÚS	I	CCHICA

COLONIAS QUE ABARCA CADA SECTOR DE LIMPIA DE LA ALCALDÍA TLALPAN

COLONIA	ZONA TERRITORIAL	SECTOR
BARRIO SAN FERNANDO	I	CCHICA
BARRIO SAN PEDRO APÓSTOL	I	CCHICA
RES. ECOLOG. PARQUE ECO. PEÑA POBRE	I	CCHICA
RES. ECOLOG. BOSQUE DE TLALPAN	I	C
RES. ECOLOG. PARQUE NAL. FUENTES BROTTANTES	I	CCHICA
RES. LA NOPALERA ZONA ARQUEOLÓGICA	I	CCHICA
EQUIP. E.S.C.A.	II	A
EQUIP.I.F.E.	II	A
A.M.S.A.	II	A
ARBOLADAS DEL SUR	II	A
BELISARIO DOMÍNGUEZ (SENADORES)	II	A
EX-HACIENDA COAPA	II	A
GUADALUPE	II	CCHICA
GUADALUPE TLALPAN	II	CCHICA
EJIDOS DE HUIPULCO	II	A
EX-HACIENDA SAN JUAN DE DIOS	II	A
GRANJAS COAPA	II	A
MAGISTERIAL COAPA	II	A
MISIONES TLALPAN	II	A
NUEVA ORIENTAL COAPA	II	A
POTRERO DE ACOXPA	II	A
SAN BARTOLO EL CHICO	II	A
SAN LORENZO HUIPULCO	II	CCHICA
VILLA DEL PUENTE	II	A
CONJ. DR. IGNACIO CHÁVEZ	II	A
CONJ. HAB. TENORIOS I (INFONAVIT)	II	A
CONJ. HAB. TENORIOS II (INFONAVIT)	II	A
CONJ. HAB. PINARES	II	A
CONJ. URB. INFONAVIT	II	A
U.H. FOVISSSTE PERIFÉRICO	II	A
U.H. HUESO PERIFÉRICO	II	A
U.H. ISSSFAM	II	A
U.H. JARDINES O VILLA COAPA	II	A
U.H. LOTERIA NACIONAL	II	A
U.H. NARCISO MENDOZA S.M. 1	II	A
U.H. NARCISO MENDOZA S.M. 2	II	A
U.H. NARCISO MENDOZA S.M. 3	II	A

COLONIAS QUE ABARCA CADA SECTOR DE LIMPIA DE LA ALCALDÍA TLALPAN

COLONIA	ZONA TERRITORIAL	SECTOR
U.H. NARCISO MENDOZA S.M. 6	II	A
U.H. NARCISO MENDOZA S.M. 7	II	A
U.H. RES. MIRAMONTES	II	A
U.H. SAUZALES CEBADALES	II	A
U.H. TENORIOS FOVISSSTE	II	A
U.H. TRES FUENTES	II	A
FRACC. CHIMALI	II	A
FRACC. FLORESTA COYOACAN	II	A
FRACC. GABRIEL RAMOS MILLAN	II	A
FRACC. HACIENDA SAN JUAN	II	A
FRACC. HACIENDA SAN JUAN DE TLALPAN	II	A
FRACC. PRADOS COAPA 1 RA SECCIÓN	II	A
FRACC. PRADOS COAPA 2 DA SECCIÓN	II	A
FRACC. PRADOS COAPA 3 RA SECCIÓN	II	A
FRACC. RANCHO LOS COLORINES	II	A
FRACC. REAL DEL SUR	II	A
FRACC. RESIDENCIAL ACOXPA	II	A
FRACC. RES. HACIENDA COAPA	II	A
FRACC. RES. VILLA PRADOS COAPA	II	A
FRACC. RINCON DE SAN JUAN	II	A
FRACC. RINCONADA COAPA 1 RA SECCIÓN	II	A
FRACC. RINCONADA COAPA 2 DA SECCIÓN	II	A
FRACC. RINCONADA LAS HADAS	II	A
FRACC. VERGEL COAPA	II	A
FRACC. VERGEL DE COYOACAN	II	A
FRACC. VERGEL DE TLALPAN	II	A
FRACC. VERGEL DEL SUR	II	A
FRACC. VILLA BENALMADENA	II	A
FRACC. VILLA CUEMANCO	II	A
FRACC. VILLA DEL SUR	II	A
FRACC. VILLA LÁZARO CÁRDENAS	II	A
FRACC. VILLA ROYALE	II	A
FRACC. RESIDENCIAL COAPA S.M. 4	II	A
FRACC. RESIDENCIAL COAPA S.M. 5	II	A
FRACC. RESIDENCIAL COAPA S.M. 8	II	A
EQUIP. BALDÍO CANAL NACIONAL	II	A
EQUIP. COLEGIO MÉXICO	II	A

COLONIAS QUE ABARCA CADA SECTOR DE LIMPIA DE LA ALCALDÍA TLALPAN

COLONIA	ZONA TERRITORIAL	SECTOR
EQUIP. PASEOS ACOXPA	II	A
EQUIP. PLAZA COAPA	II	A
EQUIP. GALERÍAS COAPA	II	A
EQUIP. PERICOAPA	II	A
EQUIP. PREPA 5	II	A
HÉROES DE PADIERNA	III	C
JARDINES DEL AJUSCO	III	C
LOMAS DE PADIERNA	III	C
MIGUEL HIDALGO 1 RA SECCIÓN	III	C
MIGUEL HIDALGO 2 DA SECCIÓN	III	C
MIGUEL HIDALGO 3 RA SECCIÓN	III	C
MIGUEL HIDALGO 4 TA SECCIÓN	III	C
PEDREGAL DE SAN NICOLÁS 1 RA SECCIÓN	III	C
PEDREGAL DE SAN NICOLÁS 2 DA SECCIÓN	III	C
PEDREGAL DE SAN NICOLÁS 3 RA SECCIÓN	III	C
PEDREGAL DE SAN NICOLÁS 4 TA SECCIÓN	III	C
POPULAR SANTA TERESA	III	C
TORRES DE PADIERNA	III	C
BARRIO EL CAPULÍN	III	C
BARRIO CAMISETAS CALVARIO	III	CCHICA
BARRIO CUEVITAS DE CARAMAGUEY	III	CCHICA
BARRIO EL METRO	III	C
BARRIO LA FAMA	III	CCHICA
BARRIO LA LONJA	III	CCHICA
AMPLIACIÓN CUCHILLA DE PADIERNA	III	C
BELVEDERE DE ESLAVA	IV	C
BOSQUES DEL PEDREGAL	IV	C
CHICHICASPATL	IV	C
CHIMILLI	IV	C
CRUZ DEL FAROL	IV	C
CUCHILLA DE PADIERNA	IV	C
CULTURA MAYA (LÓPEZ PORTILLO)	IV	C
DOS DE OCTUBRE	IV	C
LA PRIMAVERA	IV	C
LOMAS ALTAS DE PADIERNA SUR	IV	C
LOMAS DE CUILOTEPEC	IV	C
LOMAS HIDALGO	IV	C

COLONIAS QUE ABARCA CADA SECTOR DE LIMPIA DE LA ALCALDÍA TLALPAN

COLONIA	ZONA TERRITORIAL	SECTOR
LOS ENCINOS	IV	C
SOLIDARIDAD	IV	C
PARAJE 38	IV	C
PREDIO MILPITAS	IV	C
RINCÓN DE DON FELIPE	IV	C
RINCÓN DEL MIRADOR I	IV	C
RINCÓN DEL MIRADOR II	IV	C
SECTOR XVII	IV	C
VERANO	IV	C
VISTAS DEL PEDREGAL	IV	C
ACTOPA	V	D
AHUACATITLA	V	D
AMPLIACIÓN LA MAGDALENA PETLACALCO	V	D
AMPLIACIÓN PLAN DE AYALA	V	D
AYOMETITLA	V	D
CONEJO NUEVO	V	D
DOLORES TLALI	V	D
EL AMALILLO	V	D
EL COLIBRI	V	D
EL DIVISADERO	V	D
EL CHARCO	V	D
EL OYAMELLO	V	D
EL ZACATON	V	D
EL ARENAL TLAHUECAPA	V	D
ENCINOS DEL PEDREGAL	V	D
GUADALUPANA	V	D
HÉROES DE 1910	V	D
IXTLAHUACA	V	D
JARDINES DE SAN JUAN AJUSCO	V	D
LA FAJA	V	D
LA HOLANDESA	V	D
LA LIBERTAD	V	D
LA MAGUEYERA	V	D
LA PALMA	V	D
LA PALMA 1 RA SECCIÓN	V	D
LA PALMA 2 DA SECCIÓN	V	D
LA PALMA 3 RA SECCIÓN	V	D

COLONIAS QUE ABARCA CADA SECTOR DE LIMPIA DE LA ALCALDÍA TLALPAN

COLONIA	ZONA TERRITORIAL	SECTOR
LA PEDRERA	V	D
LA VENTA	V	D
LAS MARGARITAS	V	D
LOMAS DE CUATETLAN	V	D
LOMAS DE TEXCALATLACO	V	D
MARIA ESTHER ZUNO DE ECHEVERRÍA	V	D
MIRADOR DEL VALLE	V	D
MIRADOR 1 RA SECCIÓN	V	D
NUEVO RENACIMIENTO DE AXALCO	V	D
OCOTLA	V	D
PARAJE LA JOYITA	V	D
PARAJE TETENCO	V	D
PEDREGAL DE AMILCO	V	D
PEDREGAL DE TOPILEJO	V	D
PROGRESO DE TLALPAN	V	D
PROLONGACIÓN LOS ANGELES	V	D
PROVIDENCIAL SAN JUAN BAUTISTA	V	D
PLAN DE AYALA	V	D
SABINOCO	V	D
SAN MIGUEL TEHUISCO	V	D
SAN MIGUEL TOXIAC	V	D
SAN BEUNAVENTURA	V	D
SAN NICOLÁS II	V	D
TECOENTITLA	V	D
TECORRAL	V	D
TETEQUILO	V	D
TLALMILLE	V	D
TEPETITLA	V	D
TRES DE MAYO	V	D
VIVEROS DE CUERNAVACA	V	D
XAXALCO	V	D
XAXALIPAC	V	D
TEPETITLA EL ALTO	V	D
TETECALA	V	D
VALLE VERDE	V	D
VIVEROS DE COATETLAN	V	D
FRACC. TLALPUENTE	V	D

COLONIAS QUE ABARCA CADA SECTOR DE LIMPIA DE LA ALCALDÍA TLALPAN

COLONIA	ZONA TERRITORIAL	SECTOR
PUEBLO DE LA MAGDALENA PETLACALCO	V	D
PUEBLO DE PARRES O EL GUARDA	V	D
PUEBLO DE SAN ANDRÉS TOTOLTEPEC	V	D
PUEBLO DE SAN MIGUEL AJUSCO	V	D
PUEBLO DE SAN MIGUEL TOPILEJO	V	D
PUEBLO SAN MIGUEL XICALCO	V	D
PUEBLO DE SAN PEDRO MÁRTIR	V	D
PUEBLO DE SANTO TOMAS AJUSCO	V	D



ALCALDIA TLALPAN
DIRECCIÓN GENERAL DE SERVICIOS URBANOS
DIRECCIÓN DE PROYECTOS y PROGRAMAS DE SERVICIOS URBANOS
SUBDIRECCIÓN DE LIMPIA

PARQUE VEHICULAR DE LA SUBDIRECCIÓN DE LIMPIA

CONS.	Nº ECO	PLACAS	CAMPAMENTO	CAPACIDAD
1	332	3717 CF	D	3.7 TON.
2	342	3895 CE	PIÑANONA	7 TON.
3	437	4358 CK	C	5.8 TON.
4	439	2969 CE	D	5.8 TON.
5	440	4540 CF	D	4.8 TON.
6	441	2149 CF	C	5.8 TON.
7	447	3723 CE	A	5.8 TON.
8	448	3631 CF	A	5.8 TON.
9	451	4589 CF	CCHICA	3.7 TON.
10	481	3905 CE	D	5.8 TON.
11	482	3925 CE	A	5.8 TON.
12	500	1845 CF	D	3 TON.
13	507	4003 CF	C	5.8 TON.
14	527	3945 CE	D	4.8 TON.
15	532	3654 CE	BCCH	2 TON.
16	533	3724 CE	D	4.8 TON.
17	534	3678 CE	A	5.8 TON.
18	535	4357 CK	C	5.8 TON.
19	536	4549 CF	D	5.8 TON.
20	538	3663 CE	C	2 TON.
21	539	3737 CF	C	5.8 TON.
22	540	3657 CE	A	5.8 TON.
23	572	4569 CF	BCCH	1.5 TON.
24	573	8630 CD	D	3.7 TON.
25	607	8620 CD	C	5.8 TON.
26	608	4516 CH	D	5.8 TON.
27	609	3322 CE	A	5.8 TON.
28	610	3727 CF	B HUIP	5.8 TON.
29	611	8981 CD	A	5.8 TON.
30	612	8619 CD	C	5.8 TON.
31	613	3984 CF	C	5.8 TON.
32	614	8649 CD	C	5.8 TON.
33	615	8670 CD	BCCH	5.8 TON.
34	616	9818 CD	D	5.8 TON.
35	617	6057 CJ	D	5.8 TON.
36	618	3687 CE	D	5.8 TON.
37	619	8669 CD	A	5.8 TON.
38	620	3956 CE	PIÑANONA	5.8 TON.
39	621	2176 CE	D	5.8 TON.
40	622	8660 CD	A	5.8 TON.
41	623	4550 CF	A	5.8 TON.



ALCALDIA TLALPAN
DIRECCIÓN GENERAL DE SERVICIOS URBANOS
DIRECCIÓN DE PROYECTOS y PROGRAMAS DE SERVICIOS URBANOS
SUBDIRECCIÓN DE LIMPIA

PARQUE VEHICULAR DE LA SUBDIRECCIÓN DE LIMPIA

CONS.	N° ECO	PLACAS	CAMPAMENTO	CAPACIDAD
42	625	8640 CD	C	5.8 TON.
43	626	8639 CD	D	5.8 TON.
44	627	2135 CE	BCCH	5.8 TON.
45	628	4689 BX	D	5.8 TON.
46	629	4640 BX	C	5.8 TON.
47	630	6283 CJ	B HUIP	5.8 TON.
48	632	7152 CG	D	5.8 TON.
49	633	3996 CF	C	5.8 TON.
50	634	1984 CF	BCCH	5.8 TON.
51	635	2156 CE	D	5.8 TON.
52	636	4510 CH	BCCH	5.8 TON.
53	693	2676 CD	B HUIP	2 TON.
54	793	1856 CF	D	2 TON.
55	796	4508 CH	A	2 TON.
56	806	3944 CF	C	3 TON.
57	814	373 RCV	BCCH	1.5 TON.
58	840	5924 CA	D	3 TON.
59	843	8697 BZ	PIÑANONA	2 TON.
60	844	8832 BZ	D	2 TON.
61	847	5926 CA	A	5.8 TON.
62	848	5927 CA	BCCH	5.8 TON.
63	855	5931 CA	C	5.8 TON.
64	856	5932 CA	C	5.8 TON.
65	865	8472 BZ	B HUIP	2 TON.
66	870	2743 CA	C	2 TON.
67	878	3214 CA	BCCH	5.8 TON.
68	879	3212 CA	A	5.8 TON.
69	880	3218 CA	BCCH	5.8 TON.
70	881	3220 CA	BCCH	5.8 TON.
71	882	3209 CA	BCCH	5.8 TON.
72	883	3211 CA	C	5.8 TON.
73	884	3215 CA	D	5.8 TON.
74	885	3219 CA	D	5.8 TON.
75	936	3041 CC	BCCH	7 TON.
76	941	3220 CC	C	4 TON.
77	943	3223 CC	A	5.8 TON.
78	944	3213 CC	D	5.8 TON.
79	945	3210 CC	D	5.8 TON.
80	947	3219 CC	B HUIP	5.8 TON.
81	948	3208 CC	C	5.8 TON.
82	950	620 RNA	C	2 TON.



ALCALDIA TLALPAN
DIRECCIÓN GENERAL DE SERVICIOS URBANOS
DIRECCIÓN DE PROYECTOS y PROGRAMAS DE SERVICIOS URBANOS
SUBDIRECCIÓN DE LIMPIA

PARQUE VEHICULAR DE LA SUBDIRECCIÓN DE LIMPIA

CONS.	N° ECO	PLACAS	CAMPAMENTO	CAPACIDAD
83	977	2594 CC	B HUIP	3 TON.
84	1014	4956 CC	D	3.7 TON.
85	1016	4952 CC	B HUIP	3.7 TON.
86	1017	4951 CC	BCCH	3.7 TON.
87	1020	5770 CC	BCCH	3 TON.
88	1021	5767 CC	B HUIP	3 TON.
89	1044	9513 CC	D	7 TON.
90	1045	9512 CC	BCCH	7 TON.
91	1046	9958 CH	C	7 TON.
92	1047	9511 CC	A	7 TON.
93	1060	9426 CE	D	3 TON.
94	1063	9424 CE	C	4 TON.
95	1122	8549 CG	A	7 TON.
96	1123	8550 CG	C	7 TON.
97	1152	4335 CF	D	2 TON.
98	1187	8390 CH	BCCH	7 TON.
99	1191	8559 CH	PIÑANONA	1.5 TON.
100	1256	5797 CK	BCCH	7 TON.
101	1257	5798 CK	C	7 TON.
102	1258	5800 CK	A	7 TON.
103	1259	5801 CK	A	7 TON.
104	1261	5803 CK	BCCH	7 TON.
105	1262	5804 CK	D	7 TON.
106	1368	4317 CM	D	7 TON.
107	1369	4809 CM	D	7 TON.
108	1370	5017 CM	BCCH	7 TON.
108	1371	6450 CM	C	7 TON.
110	1372	6454 CM	A	7 TON.
111	1389	6793 CM	BCCH	7 TON.
112	1390	6812 CM	C	7 TON.
113	1391	6813 CM	BCCH	7 TON.
114	1392	6814 CM	D	7 TON.
115	1393	6815 CM	A	7 TON.
116	1394	6816 CM	A	7 TON.
117	1395	6823 CM	A	7 TON.
118	1396	6822 CM	C	7 TON.
119	1397	6824 CM	BCCH	7 TON.
120	1452	9812 CM	A	7 TON.
121	1453	9799 CM	A	7 TON.
122	1454	9517 CM	C	7 TON.
123	1455	9794 CM	BCCH	7 TON.



PARQUE VEHICULAR DE LA SUBDIRECCIÓN DE LIMPIA

CONS.	N° ECO	PLACAS	CAMPAMENTO	CAPACIDAD
124	1456	9790 CM	BCCH	7 TON.
125	1457	9809 CM	D	7 TON.
126	1458	9806 CM	D	7 TON.
127	1459	9816 CM	C	7 TON.