

**TERCERA SESIÓN  
EXTRAORDINARIA DEL  
ÓRGANO TÉCNICO COLEGIADO  
DELEGACIONAL EN TLALPAN**

**27 DE JUNIO 2018**

**11:00 hrs.**



**TERCERA SESIÓN EXTRAORDINARIA DEL  
ÓRGANO TÉCNICO COLEGIADO DELEGACIONAL  
EN TLALPAN**

**Punto I**

**Lista de asistencia y  
verificación del *quórum***



LISTA DE ASISTENCIA 27 DE JUNIO DE 2018  
TERCERA SESIÓN EXTRAORDINARIA

TITULAR	SUPLENTE
Act. Fernando Aureliano Hernández Palacios Mirón Jefe Delegacional en Tlalpan en su carácter de Presidenta del Órgano Técnico	Alfonso Ubaldo Bocanegra, Coordinador de Análisis de Gestión en su carácter de Presidente Suplente
Lic. Rebeca Olivia Sánchez Sandín Directora General de Participación y Gestión Ciudadana en su calidad de Secretaría Técnica	
Lic. Ernesto Alvarado Ruiz, Director General Jurídico y de Gobierno en su calidad de Vocal	Lic. Nicolás López López, J.U.D. de Padrón Inmobiliario y Vivienda, en su calidad de Vocal Suplente de la Dirección General Jurídica y de Gobierno
Rubén Arturo Hernández Bermúdez Encargado del Despacho de la Dirección General de Obras y Desarrollo Urbano en su calidad de Vocal	Juan Carlos López Portilla, Enlace de Seguimiento e Informes de Obras en su calidad de Vocal Suplente de la Dirección General de Obras y Desarrollo Urbano



# JEFATURA DELEGACIONAL EN TLALPAN

DIRECCIÓN GENERAL DE PARTICIPACIÓN Y GESTIÓN CIUDADANA



TITULAR	SUPLENTE
<u>Ing. Columba Jazmín López Gutiérrez</u> Directora General de Medio Ambiente y Desarrollo Sustentable en calidad de Vocal	<u>Cuahitémoc Serret Beltrán</u> , en su calidad de Vocal Suplente de la Dirección General de Medio Ambiente y Desarrollo Sustentable

TITULAR	TITULAR
<u>Edith Adaya Chávez</u> , Integrante de la Mesa Directiva del Consejo Ciudadano Delegacional en su calidad de vocal	<u>Mauricio Gutiérrez Rubio López</u> , Integrante de la Mesa Directiva del Consejo Ciudadano Delegacional en su calidad de vocal
<u>Andrés Amador Aguilar</u> , Integrante de la Mesa Directiva del Consejo Ciudadano Delegacional en su calidad de vocal	<u>Hugo Serna Álvarez</u> , en su calidad de especialista por el Instituto Politécnico Nacional
<u>Dr. Juan Nava Navarrete</u> en su calidad de especialista por la Universidad Nacional Autónoma de México	<u>Lic. Isis Jennifer Barba Cabrales</u> , Contralora Interna en la Delegación Tlalpan en su calidad de invitada permanente



Plaza de la Constitución 1 Col. Tlalpan Centro C.P. 14000. Tel 55-73-89-70,  
ext. 4103.





**TERCERA SESIÓN EXTRAORDINARIA DEL  
ÓRGANO TÉCNICO COLEGIADO DELEGACIONAL  
EN TLALPAN**

# Punto II

**Lectura y aprobación del  
orden del día**



**JEFATURA DELEGACIONAL EN TLALPAN**  
DIRECCIÓN GENERAL DE PARTICIPACIÓN Y GESTIÓN CIUDADANA

**ORDEN DEL DÍA**

- I. LISTA DE ASISTENCIA Y VERIFICACIÓN DE QUÓRUM.**
- II. LECTURA Y APROBACIÓN DEL ORDEN DEL DÍA.**
- III. ASUNTOS A TRATAR.**

**1. PRESENTACIÓN DEL ACTA DE LA SEGUNDA SESIÓN EXTRAORDINARIA DEL ÓRGANO TÉCNICO COLEGIADO DELEGACIONAL EN TLALPAN.**

**2. PRESENTACIÓN DISCUSIÓN Y EN SU CASO APROBACIÓN DE LOS PROYECTOS DE PRESUPUESTO PARTICIPATIVO PARA EL EJERCICIO FISCAL 2019.**

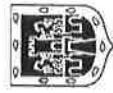
**3. ASUNTOS GENERALES**



**TERCERA SESIÓN EXTRAORDINARIA DEL  
ÓRGANO TÉCNICO COLEGIADO DELEGACIONAL  
EN TLALPAN**

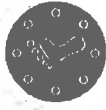

# Punto III

## Asuntos a Tratar





**1. PRESENTACIÓN DEL ACTA DE LA  
SEGUNDA SESIÓN EXTRAORDINARIA DEL  
ÓRGANO TÉCNICO COLEGIADO  
DELEGACIONAL EN TLALPAN.**





# JEFATURA DELEGACIONAL EN TLALPAN

## Órgano Técnico Colegiado Delegacional en Tlalpan

En México, Ciudad de México, siendo las 16:30 horas del día veinte de junio del dos mil dieciocho, presentes en el salón "Cabildos", de la Delegación Tlalpan, sito en Plaza de la Constitución número uno, primer piso, colonia Tlalpan Centro, Delegación Tlalpan, código postal 14000, los CC. Alfonso Ubaldo Bocanegra, Coordinador de Análisis de Gestión en su carácter de Presidente Suplente del Órgano Técnico; Rebeca Olivia Sánchez Sandín, Directora General de Participación y Gestión Ciudadana en su calidad de Secretaria Técnica; Nicolás López López, Jefe de Unidad Departamental de Padrón Inmobiliario y Vivienda en su carácter de vocal suplente de la Dirección General Jurídico y de Gobierno; Cuauhtémoc Serret Beltrán, Enlace A en su calidad de vocal suplente de la Dirección General de Medio Ambiente y Desarrollo Sustentable; Juan Carlos López Portilla, en su calidad de vocal suplente de la Dirección General de Obras y Desarrollo Urbano; Edith Adaya Chávez, Integrante de la Mesa Directiva del Consejo Ciudadano Delegacional en su calidad de vocal; Mauricio Gutiérrez Rubio López, Integrante de la Mesa Directiva del Consejo Ciudadano Delegacional en su calidad de vocal; Andrés Amador Aguilar, Integrante de la Mesa Directiva del Consejo Ciudadano Delegacional en su calidad de vocal; Hugo Serna Álvarez, especialista por el Instituto Politécnico Nacional; Luis Alberto Rodríguez Rodríguez, Subdirector de Auditoría Operativa en la Contraloría Interna en la Delegación Tlalpan en su carácter de invitado permanente; con la finalidad de llevar a cabo la celebración de la Segunda Sesión Extraordinaria del Órgano Técnico Colegiado Delegacional en Tlalpan 2018.

En uso de la voz Alfonso Ubaldo Bocanegra, Presidente Suplente: Dio la bienvenida a los asistentes a la Segunda Sesión Extraordinaria del **Órgano Técnico Colegiado Delegacional en Tlalpan**, para continuar con los trabajos de dictaminación de los proyectos de presupuesto participativo 2019.

**PUNTO I. Lista de Asistencia y Verificación de Quórum.** Toda vez que se cuenta con Quórum, se pone a consideración del Comité la aprobación del Orden del Día.

En uso de la voz, Rebeca Olivia Sánchez Sandín, Secretaria Técnica: Manifestó a los presentes que contando con el quórum necesario se procedería con la lectura y aprobación del Orden del Día.

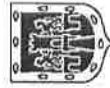
**PUNTO II. Lectura y aprobación de la orden del día.-** Se pone a consideración del Órgano Técnico la aprobación del Orden del Día.

Por unanimidad de votos se emite el siguiente:

**ACUERDO: 1.OT.2ª. SE/20.06.18.** Se aprueba el Orden del Día.

**PUNTO III. Asuntos a tratar.**

1.- Presentación del Acta de la Primera Sesión Extraordinaria del Órgano Técnico Colegiado Delegacional en Tlalpan.





# JEFATURA DELEGACIONAL EN TLALPAN

## Órgano Técnico Colegiado Delegacional en Tlalpan

En uso de la voz, Rebeca Olivia Sánchez Sandín, Secretaría Técnica: Manifiesta que se presenta el Acta de la Primera Sesión con el listado de los 155 proyectos validados.-----

### 2.- Presentación discusión y en su caso aprobación de los proyectos de Presupuesto Participativo para el ejercicio fiscal 2019

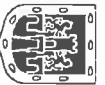
En uso de la voz, Rebeca Olivia Sánchez Sandín, Secretaría Técnica: Manifiesta que por acuerdo de los integrantes del Órgano Técnico los siguientes proyectos serán reconsiderados: IECM/DD14/0054, IECM/DD19/0143, IECM/DD19/0194, IECM/DD19/0197, IECM/DD19/0198, IECM/DD19/203, IECM/DD19/223 y IECM/DD19/0279, con el fin de que sean dictaminados en la próxima sesión.-----

En uso de la voz, Rebeca Olivia Sánchez Sandín, Secretaría Técnica: Manifiesta que una vez discutidos y dictaminados los 246 proyectos de acuerdo a su valoración técnica, física, legal y financiera; se hace constar el sentido de la dictaminación en los tres listados que se anexan al presente, mismos que corresponden a las Direcciones Distritales 14, 16 y 19.-----

### 3.- Asuntos Generales

No quedando asuntos pendientes por tratar, se da por terminada la presente sesión, siendo las 19:24 horas del día de su inicio, firmando al margen y al calce los que en ella intervinieron.-----



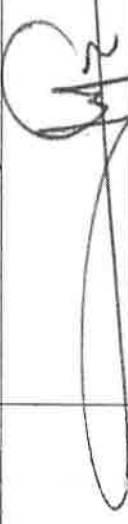
TITULAR	SUPLENTE
Act. Fernando Aureliano Hernández Palacios Mirón Jefe Delegacional en Tlalpan en su carácter de Presidente del Órgano Técnico	Alfonso Ubaldo Bocanegra, Coordinador de Análisis de Gestión en su carácter de Presidente Suplente
 Lic. Rebeca Olivia Sánchez Sandín <del>Directora General de Participación y Gestión</del> Ciudadana en su calidad de Secretaria Técnica	







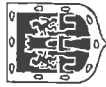
# JEFATURA DELEGACIONAL EN TALPAN

Órgano Técnico Colegiado Delegacional en Tlalpan

TITULAR	SUPLENTE
Lic. Ernesto Alvarado Ruiz, Director General Jurídico y de Gobierno en su calidad de Vocal	 Lic. Nicolás López López, J.U.D. de Padrón Inmobiliario y Vivienda, en su calidad de Vocal Suplente de la Dirección General Jurídica y de Gobierno
Ing. Columba Jazmín López Gutiérrez Directora General de Medio Ambiente y Desarrollo Sustentable en calidad de Vocal	 Cuauhtémoc Serret Beltrán, en su calidad de Vocal Suplente de la Dirección General de Medio Ambiente y Desarrollo Sustentable
Ing. Rubén Arturo Hernández Bermúdez Director General de Obras y Desarrollo Urbano	 Juan Carlos López Portilla, Enlace de Seguimiento e Informes de Obras en su calidad de vocal suplente por la Dirección General de Obras y Desarrollo Urbano




TITULAR	TITULAR
 Edith Adaya Chávez, Integrante de la Mesa Directiva del Consejo Ciudadano Delegacional en su calidad de vocal	 Mauricio Gutiérrez Rubio López, Integrante de la Mesa Directiva del Consejo Ciudadano Delegacional en su calidad de vocal

La presente hoja de firmas forma parte del Acta de la Segunda Sesión Extraordinaria del Órgano Técnico celebrada el 20 de junio de 2018.

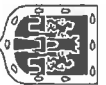


## JEFATURA DELEGACIONAL EN TLALPAN

### Órgano Técnico Colegiado Delegacional en Tlalpan

TITULAR	TITULAR
 <u>Andrés Armador Aguilar</u> , Integrante de la Mesa Directiva del Consejo Ciudadano Delegacional en su calidad de vocal	 <u>M. en C. Hugo Serna Álvarez</u> , especialista por el Instituto Politécnico Nacional
	 <u>Luis Alberto Rodríguez Rodríguez</u> , Subdirector de Auditoría Operativa en la Contraloría Interna de la Delegación Tlalpan en su carácter de invitado permanente

La presente hoja de firmas forma parte del Acta de la Segunda Sesión Extraordinaria del  
Órgano Técnico celebrada el 20 de junio de 2018.





Dirección Distrital 14  
Consulta Ciudadana sobre Presupuesto Participativo 2019

Órgano Técnico Colegiado Delegacional en Tlalpan

No.	Folio Distrito 14	Clave	Colonia	Rubro	Proyecto	Descripción	Ubicación	viabilidad física y técnica	Viabilidad legal
2	IECM/DD14/0055	12-209	HEROES DE PADIERNA I	Equipamiento urbano	CALENTADORES SOLARES PARA LA COLONIA HÉROES DE PADIERNA I	ADQUISICIÓN E INSTALACIÓN DE LOS CALENTADORES SOLARES PARA PERSONAS DE ESCASOS RECURSOS DE LA COLONIA HÉROES DE PADIERNA I.	TODA LA COLONIA	VIABLE. MANUAL ADMINISTRATIVO DEL ÓRGANO POLÍTICO-ADMINISTRATIVO EN TIALPAN CON NÚMERO DE REGISTRO MA-05/230317-OPA-TLP-24/011015, Reglamento Interior de la Administración Pública del Distrito Federal.	VIABLE. Es una zona territorial con Uso de Suelo Urbano (PDDUT), con una zonificación (H3/30/B) según el Programa Delegacional de Desarrollo Urbano de Tlalpan, se ajusta a lo establecido en el artículo 62 fracción VIII de Reglamento de Construcciones para el Distrito Federal.
3	IECM/DD14/0056	12-030	CUCHILLA DE PADIERNA	Actividades culturales	EQUIPAMIENTO, INSUMOS, ABASTECIMIENTO Y SUMINISTROS PARA TALLERES Y ACTIVIDADES DE LA COLONIA CUCHILLA DE PADIERNA	ADQUISICIÓN DE MATERIAL DIDÁCTICO, PEDAGÓGICO Y AUDIOVISUAL, CAJONES, PIZARRÓN ELÉCTRICO, PAPELERÍA, HOJAS, LÁPICES PARA TALLERES DE IDIOMAS.	COLONIA CUCHILLA DE PADIERNA, EN CALLE CHACMULTÚN ENTRE COPAINALA	VIABLE. Condicionado a que los insumos queden a resguardo de la Delegación, por tratarse de bienes inventariables, con base en el Clasificador por Objeto del Gasto del Distrito Federal	VIABLE. VIABLE. Dictaminado con base en el Clasificador por Objeto del Gasto del Distrito Federal. MANUAL ADMINISTRATIVO DEL ÓRGANO POLÍTICO-ADMINISTRATIVO EN TIALPAN CON NÚMERO DE REGISTRO MA-05/230317-OPA-TLP-24/011015, Reglamento Interior de la Administración Pública del Distrito Federal.
4	IECM/DD14/0057	12-030	CUCHILLA DE PADIERNA	Actividades recreativas	TECHADO DE CANCHAS DE BASQUETBOOL UBICADO EN TIXKOKOB ENTRE PICHUCALCO Y TELLA. COLOCACIÓN DE BANCAS PARA DESCANSO Y JARDINERAS	TECHADO CON LAMINA DE PAJOL O POLICARBONATO, MEJORAR Y HABILITAR EL ESPACIO CON BANCAS CESTOS DE BASURA JARDINERAS Y COLOCACIÓN DE JUEGOS INFANTILES DE PLÁSTICO	COLONIA CUCHILLA DE PADIERNA, EN CALLE PICHUCALCO Y TELLA ENTRE TIXKOKOB	VIABLE. MANUAL ADMINISTRATIVO DEL ÓRGANO POLÍTICO-ADMINISTRATIVO EN TIALPAN CON NÚMERO DE REGISTRO MA-05/230317-OPA-TLP-24/011015, Reglamento Interior de la Administración Pública del Distrito Federal.	VIABLE. El proyecto que se dictamina para consulta se pretende ejecutar en una zona territorial con Uso de Suelo Urbano (PDDUT), con una zonificación (H3/30/B), en un inmueble que presta Servicios Públicos, considerado como un bien de dominio público de uso común propiedad del Gobierno de la Ciudad de México, en términos de lo establecido en los artículos 1, 2, 3, 4 fracción I, 16, fracción II y III, 19 de la Ley de Régimen Patrimonial y del Servicio Público y que, al tratarse de una obra pública, se ajusta a lo establecido en el artículo 62 fracción VIII de Reglamento de Construcciones para el Distrito Federal.
5	IECM/DD14/0058	12-030	CUCHILLA DE PADIERNA	Obras y servicios	MURO DE CONTENCIÓN EN ESPACIO PÚBLICO UBICADO EN CHACMULTÚN ENTRE TEYA Y COPAINALA	ESTE MURO ES NECESARIO PARA MEJORA DE LA CALLE, SE HAN REGISTRADO ACCIDENTES Y VOLCADURAS DE AUTOS, SE PRETENDE EVITAR ACCIDENTES Y QUE LOS HABITANTES CERCANOS ESTÉN PROTEGIDOS YA QUE LA CALLE SE ENCUENTRA EN ALTO.	COLONIA CUCHILLA DE PADIERNA, EN CALLE PICHUCALCO Y TELLA ENTRE TIXKOKOB	VIABLE. MANUAL ADMINISTRATIVO DEL ÓRGANO POLÍTICO-ADMINISTRATIVO EN TIALPAN CON NÚMERO DE REGISTRO MA-05/230317-OPA-TLP-24/011015, Reglamento Interior de la Administración Pública del Distrito Federal.	VIABLE. El proyecto que se dictamina para consulta se pretende ejecutar en una zona territorial con Uso de Suelo Urbano (PDDUT), con una zonificación (H3/30/B), identificado dentro de un área de la vía pública según el Programa Delegacional de Desarrollo Urbano de Tlalpan, considerado como un bien de dominio público de uso común propiedad del Gobierno de la Ciudad de México, en términos de lo establecido en los artículos 1, 2, 3, 4 fracción I, 16, fracción II y III, 19 de la Ley de Régimen Patrimonial y del Servicio Público y que, al tratarse de una obra pública, se ajusta a lo establecido en el artículo 62 fracción VIII de Reglamento de Construcciones para el Distrito Federal.



6	IECM/DD14/0059	12-030	CUCHILLA DE PADIERNA	Prevención del delito	INSTALACIÓN DE CÁMARA DE CIRCUITO CERRADO EN DIFERENTES PARTES DE LA COLONIA	INSTALACIÓN DE CÁMARA DE CIRCUITO CERRADO EN LOS PUNTOS MARCADOS DEL MAPA DE LA PARTE DE ATRÁS.	DISTINTOS PUNTOS DE LA COLONIA	VIABLE. MANUAL ADMINISTRATIVO DEL ÓRGANO POLÍTICO-ADMINISTRATIVO EN TLALPAN CON NÚMERO DE REGISTRO MA-05/230317-OPA-TLP-24/011015, Reglamento Interior de la Administración Pública del Distrito Federal.	VIABLE. Conicionado a cámaras de circuito cerrado conectadas a un centro de grabación operado por la ciudadanía, con el objetivo de aportar pruebas en casos de investigación de ilícitos; lo anterior, debido a que las cámaras de seguridad son competencia de la SSP y el CS no autoriza a los particulares a acceder a la plataforma de las cámaras, ni permite la incorporación de otro tipo de equipos; de conformidad con el decreto de fecha 22 de junio del 2009, mismo que establece que la coordinación del sistema de cámaras de seguridad es una atribución del CENTRO DE COMANDO, CONTROL, CÓMPUTO, COMUNICACIONES Y CONTACTO CIUDADANO DE LA CIUDAD DE MÉXICO.
7	IECM/DD14/0060	12-030	CUCHILLA DE PADIERNA	Actividades recreativas	TECHADO DE ESCUELA (PATIO) EMMA GOODDOY EN CHAPAB # 10	TECHADO CON LAMINA DE PAJAR O POLICARBONATO	CONTOY Y HECELCHAKAN JUNTO AL KINDER ENTRE CHAPAB	VIABLE. MANUAL ADMINISTRATIVO DEL ÓRGANO POLÍTICO-ADMINISTRATIVO EN TLALPAN CON NÚMERO DE REGISTRO MA-05/230317-OPA-TLP-24/011015, Reglamento Interior de la Administración Pública del Distrito Federal.	VIABLE. El proyecto que se dictamina para consulta se pretende ejecutar en una zona territorial con Uso de Suelo Urbano (PDDUT), con una zonificación (EA), en un inmueble que presta Servicios Públicos, considerado como un bien de dominio público de uso común propiedad del Gobierno de la Ciudad de México, en términos de lo establecido en los artículos 1, 2, 3, 4 fracción I, 16, fracción II y III, 19 de la Ley de Régimen Patrimonial y del Servicio Público y que, al tratarse de una obra pública, se ajusta a lo establecido en el artículo 62 fracción VIII de Reglamento de Construcciones para el Distrito Federal. Conicionado al visto bueno de la escuela.
8	IECM/DD14/0061	12-030	CUCHILLA DE PADIERNA	Actividades recreativas	RESCATE DE área VERDE MEDIANTE UN JARDIN DE BOLSILLO EN COPAINALA ESQUINA CHACMÚLTÚN	HACER USO DEL ESPACIO QUE ESTA INHABILITADO E INTRANSITABLE. EL ESPACIO COLINDA CON EL CENTRO COMUNITARIO, PUEDE SER APROVECHADO PARA LA INSTALACIÓN DE JUEGOS INFANTILES, GIMNASIO URBANO, BANCA DE DESCANSO Y JARDINERAS; SE PRETENDE QUE TODA LA POBLACIÓN EN GENERAL HAGA USO PARA DIVERSIÓN, DESCANSO, AL MISMO TIEMPO APROVECHAR LAS ACTIVIDADES QUE OFRECE EL CENTRO COMUNITARIO CUCHILLA DE PADIERNA.	COLONIA CUCHILLA DE PADIERNA, EN CALLE COPAINALA ENTRE TEYA	VIABLE. MANUAL ADMINISTRATIVO DEL ÓRGANO POLÍTICO-ADMINISTRATIVO EN TLALPAN CON NÚMERO DE REGISTRO MA-05/230317-OPA-TLP-24/011015, Reglamento Interior de la Administración Pública del Distrito Federal.	VIABLE. El proyecto que se dictamina para consulta se pretende ejecutar en una zona territorial con Uso de Suelo Urbano (PDDUIT), con una zonificación (EA), identificado dentro de un área de la vía pública según el Programa Delegacional de Desarrollo Urbano de Itzapalan, considerado como un bien de dominio público de uso común propiedad del Gobierno de la Ciudad de México, en términos de lo establecido en los artículos 1, 2, 3, 4 fracción I, 16, fracción II y III, 19 de la Ley de Régimen Patrimonial y del Servicio Público y que, al tratarse de una obra pública, se ajusta a lo establecido en el artículo 62 fracción VIII de Reglamento de Construcciones para el Distrito Federal.
9	IECM/DD14/0062	12-158	SAN NICOLAS II	Infraestructura	GUARNICIONES Y BANQUETAS PARA CALLE MONTEALEGRE INICIANDO EN AVENIDA BOSQUES Y TERMINANDO EN PICACHO AJUSCO	BANQUETAS Y GUARNICIONES CON ARMADO DE VARILLA Y VACIADO EN CONCRETO CON ALTURA SUFICIENTE PARA QUE CORRA EL AGUA HACIA ABAJO	AV. BOSQUES Y PICACHO AJUSCO, ENTRE MONTEALEGRE	VIABLE. MANUAL ADMINISTRATIVO DEL ÓRGANO POLÍTICO-ADMINISTRATIVO EN TLALPAN CON NÚMERO DE REGISTRO MA-05/230317-OPA-TLP-24/011015, Reglamento Interior de la Administración Pública del Distrito Federal.	INVIABLE. El proyecto que se propone para consulta ciudadana se pretende ejecutar en una zona territorial con Uso de Suelo de Conservación (PGOEDF), con una zonificación (PE), para lo cual requieren previamente la Autorización en Materia de Impacto Ambiental expedida por la Dirección General de Regulación Ambiental de la Secretaría del Medio Ambiente, como lo establece el artículo 6 del Reglamento de Impacto Ambiental y Riesgo, mediante la presentación de un Estudio de Impacto Ambiental para la Evaluación por parte de la misma dependencia, en términos del Artículo 44 y 46 de la Ley Ambiental de Protección a la Tierra en el Distrito Federal. Además de lo anterior los Lineamientos Generales para el Uso del Suelo y la Conservación de los Recursos Naturales del Programa General de Ordenamiento Ecológico Programado establece que las obras o actividades que se pretendan realizar no tendrán un Uso Habitacional.




10	IECM/DD14/0063	12-039	EL ZACATON	Infraestructura	RANQUETE Y ESCALERAS DE BARRIDA PARA LA CALLE OYAMEN ENTRE COLORINES Y ROSAL	CONSTRUCCIÓN DE RANQUETA A AMBOS LADOS DE LA CALLE OYAMEL EN FORMA DE ESCALONES A BASE DE CEMENTO VARILLA Y GRAVA	COLORINES Y ROSAL, ENTRE OYAMEL	VIABLE. MANUAL ADMINISTRATIVO DEL ÓRGANO POLÍTICO-ADMINISTRATIVO EN TLALPAN CON NÚMERO DE REGISTRO MA-05/230317-OPA-TLP-24/011015, Reglamento Interior de la Administración Pública del Distrito Federal.	INVIABLE. El proyecto que se propone para consulta ciudadana se pretende ejecutar en una zona territorial con Uso de Suelo de Conservación (PGOEDF), con una zonificación (PE), para lo cual requieren previamente la Autorización en Materia de Impacto Ambiental expedida por la Dirección General de Regulación Ambiental de la Secretaría del Medio Ambiente, como lo establece el artículo 6 del Reglamento de Impacto Ambiental y Riesgo, mediante la presentación de un Estudio de Impacto Ambiental para la Evaluación por parte de la misma dependencia, en términos del Artículo 44 y 46 de la Ley Ambiental de Protección a la Tierra en el Distrito Federal. Además de lo anterior los Lineamientos Generales para el Uso del Suelo y la Conservación de los Recursos Naturales del Programa General de Ordenamiento Ecológico Programado establece que las obras o actividades que se pretendan realizar no tendrán un Uso Habitacional.
11	IECM/DD14/0064	12-039	EL ZACATON	Obras y servicios	ASFALTADO DE ZONAS DE TERRACERÍA CON HIDROCRETO SOBRE OYAMEL	PAVIMENTACIÓN CON HIDROCRETO, LAS PARTES DONDE HAY TERRACERÍA INICIANDO DE ABAJO HACIA ARRIBA DE ROSAL HASTA COLORINES	ROSAL Y COLORINES, ENTRE OYAMEL	VIABLE. MANUAL ADMINISTRATIVO DEL ÓRGANO POLÍTICO-ADMINISTRATIVO EN TLALPAN CON NÚMERO DE REGISTRO MA-05/230317-OPA-TLP-24/011015, Reglamento Interior de la Administración Pública del Distrito Federal.	INVIABLE. El proyecto que se propone para consulta ciudadana se pretende ejecutar en una zona territorial con Uso de Suelo de Conservación (PGOEDF), con una zonificación (PE), para lo cual requieren previamente la Autorización en Materia de Impacto Ambiental expedida por la Dirección General de Regulación Ambiental de la Secretaría del Medio Ambiente, como lo establece el artículo 6 del Reglamento de Impacto Ambiental y Riesgo, mediante la presentación de un Estudio de Impacto Ambiental para la Evaluación por parte de la misma dependencia, en términos del Artículo 44 y 46 de la Ley Ambiental de Protección a la Tierra en el Distrito Federal. Además de lo anterior los Lineamientos Generales para el Uso del Suelo y la Conservación de los Recursos Naturales del Programa General de Ordenamiento Ecológico Programado establece que las obras o actividades que se pretendan realizar no tendrán un Uso Habitacional.
12	IECM/DD14/0065	12-031	CUILOTEPEC II	Actividades recreativas	VIAJES DE DIVERSION Y EDUCATIVOS PARA NIÑOS DE 15 AÑOS Y MENORES	PASEOS LÚDICOS-DIDÁCTICOS PARA NIÑOS MENORES DE 15 AÑOS COMO MUSEOS, CENTROS RECREATIVOS Y ZONAS DE ESPARCIMIENTOS NATURALES (SIX FLAGS, PAPAOTE, UNIVERSUM, ACUARIO DE POLANCO)	CUILOTEPEC II	VIABLE. MANUAL ADMINISTRATIVO DEL ÓRGANO POLÍTICO-ADMINISTRATIVO EN TLALPAN CON NÚMERO DE REGISTRO MA-05/230317-OPA-TLP-24/011015, Reglamento Interior de la Administración Pública del Distrito Federal.	VIABLE. El proyecto que se dictamina para consulta, al tratarse de actividades (artísticas, culturales, recreación, etc.), no requieren de autorizaciones por obra o cambio de uso de suelo.
13	IECM/DD14/0066	12-004	AMPLIACION MIGUEL HIDALGO 4A SECC	Equipamiento urbano	CALENTADORES SOLARES PARA LOS HOGARES DE CALLE 5, AV. 1, CALLE 6, CALLE 7 Y CALLE 8	ADQUISICIÓN E INSTALACIÓN DE CALENTADORES SOLARES PARA LOS HOGARES DE CALLE 5, AV. 1, CALLE 6, CALLE 7 Y CALLE 8, OTORGÁNDOSE A QUIENES CUMPLAN CON LOS REQUISITOS Y MEDIANTE UN SORTEO PARA QUE SEA DE FORMA EQUITATIVA DE LOS VECINOS QUE EL CALENTADOR TENGA CAPACIDAD PARA FAMILIAS DE 8 INTEGRANTES	AMPLIACION MIGUEL HIDALGO 4A SECC 4 Y 9, ENTRE 5, AV. 1, 6, 7 Y 8	VIABLE. MANUAL ADMINISTRATIVO DEL ÓRGANO POLÍTICO-ADMINISTRATIVO EN TLALPAN CON NÚMERO DE REGISTRO MA-05/230317-OPA-TLP-24/011015, Reglamento Interior de la Administración Pública del Distrito Federal.	VIABLE. El proyecto que se dictamina para consulta se pretende ejecutar en una zona territorial con Uso de Suelo Urbano (PDDUT), con una zonificación (H3/30/B), según el Programa Delegacional de Desarrollo Urbano de Tlalpan, considerado como un bien de dominio público de uso común propiedad del Gobierno de la Ciudad de México, en términos de lo establecido en los artículos 1, 2, 3, 4 fracción I, 16, fracción I, 19 y 20 fracción I, III y IV de la Ley de Régimen Patrimonial y del Servicio Público y que, al tratarse de una obra pública, se ajusta a lo establecido en el artículo 62 fracción VIII de Reglamento de Construcciones para el Distrito Federal.








14	IECM/DD14/0067	12-004	AMPLIACION MIGUEL HIDALGO 4A SECC	Infraestructura	LUMINARIAS PARALELAS A CARRETERA PICACHO AJUSCO, ENTRE CALLE 3 Y 5 Y ENTRE CALLE 6 Y 7	LUMINARIAS CON POSTE DE 7.5 METROS CON LAMPARAS SOLARES O MENSULA	CARRETERA PICACHO AJUSCO, 6 Y 7	VIABLE. MANUAL ADMINISTRATIVO DEL ÓRGANO POLÍTICO-ADMINISTRATIVO EN TALPÁN CON NÚMERO DE REGISTRO MA-05/230317-OPA-TLP-24/011015, Reglamento Interior de la Administración Pública del Distrito Federal.	VIABLE. El proyecto que se dictamina para consulta se pretende ejecutar en una zona territorial con Uso de Suelo Urbano (PDDUT), con una zonificación (H3/30/0), identificado dentro de un área de la vía pública según el Programa Delegacional de Desarrollo Urbano de Tlalpan, considerado como un bien de dominio público de uso común propiedad del Gobierno de la Ciudad de México, en términos de lo establecido en los artículos 1, 2, 3, 4 fracción I, 16, fracción I, 19 y 20 fracción I, III y IV de la Ley de Régimen Patrimonial y del Servicio Público y que, al tratarse de una obra pública, se ajusta a lo establecido en el artículo 62 fracción VIII de Reglamento de Construcciones para el Distrito Federal.
15	IECM/DD14/0068	12-095	MIGUEL HIDALGO	Equipamiento urbano	LAMPARAS DOMICILIARIAS LED EN ZONA ESCOLAR	ADQUISICIÓN E INSTALACIÓN DE LAMPARAS TIPO LED EN LAS CALLE DE GUADALAJARA, LEONA VICARIO, QUERETARO Y CERRADA DE MICHUACAN	GUADALAJARA, LEONA VICARIO, QUERETARO Y CDA. DE MICHUACAN	VIABLE. MANUAL ADMINISTRATIVO DEL ÓRGANO POLÍTICO-ADMINISTRATIVO EN TALPÁN CON NÚMERO DE REGISTRO MA-05/230317-OPA-TLP-24/011015, Reglamento Interior de la Administración Pública del Distrito Federal.	VIABLE. El proyecto que se dictamina para consulta se pretende ejecutar en una zona territorial con Uso de Suelo Urbano (PDDUT), con una zonificación (H3/30/B), identificado dentro de un área de la vía pública según el Programa Delegacional de Desarrollo Urbano de Tlalpan, considerado como un bien de dominio público de uso común propiedad del Gobierno de la Ciudad de México, en términos de lo establecido en los artículos 1, 2, 3, 4 fracción I, 16, fracción I, 19 y 20 fracción I, III y IV de la Ley de Régimen Patrimonial y del Servicio Público y que, al tratarse de una obra pública, se ajusta a lo establecido en el artículo 62 fracción VIII de Reglamento de Construcciones para el Distrito Federal.
16	IECM/DD14/0069	12-209	HEROES DE PADIERNA I	Equipamiento urbano	CAPTACIÓN DE AGUA PLUVIAL EN CALLE HOMUN ENTRE YOBAIN Y SACALUM	CAPTACIÓN DE AGUA PLUVIAL A PARTIR DE CANALETAS Y TINACO CON FILTRO, POSIBILITANDO LA OBTENCIÓN DE AGUA LIMPIA EN TIEMPOS DE LLUVIA, CON EL PROPÓSITO DE AYUDAR AL MEDIO AMBIENTE.	YOBAIN Y SACALUM, ENTRE HOMUN	VIABLE. MANUAL ADMINISTRATIVO DEL ÓRGANO POLÍTICO-ADMINISTRATIVO EN TALPÁN CON NÚMERO DE REGISTRO MA-05/230317-OPA-TLP-24/011015, Reglamento Interior de la Administración Pública del Distrito Federal.	VIABLE. El proyecto que se dictamina para consulta se pretende ejecutar en una zona territorial con Uso de Suelo Urbano (PDDUT), con una zonificación (H3/30/B), identificado dentro de un área de la vía pública según el Programa Delegacional de Desarrollo Urbano de Tlalpan, considerado como un bien de dominio público de uso común propiedad del Gobierno de la Ciudad de México, en términos de lo establecido en los artículos 1, 2, 3, 4 fracción I, 16, fracción I, 19 y 20 fracción I, III y IV de la Ley de Régimen Patrimonial y del Servicio Público y que, al tratarse de una obra pública, se ajusta a lo establecido en el artículo 62 fracción VIII de Reglamento de Construcciones para el Distrito Federal.
17	IECM/DD14/0070	12-209	HEROES DE PADIERNA I	Prevención del delito	CAMARA DE VIGILANCIA EN CALLE HOMUN ENTRE YOBAIN Y TEKIT	ADQUISICIÓN DE CÁMARAS DE VIGILANCIA E INSTALACIÓN DE CIRCUITO CERRADO, PRIORIZANDO LAS CALLES DE HOMUN ENTRE YOBAIN Y TEKIT	YOBAIN Y TEKIT, ENTRE HOMUN	VIABLE. MANUAL ADMINISTRATIVO DEL ÓRGANO POLÍTICO-ADMINISTRATIVO EN TALPÁN CON NÚMERO DE REGISTRO MA-05/230317-OPA-TLP-24/011015, Reglamento Interior de la Administración Pública del Distrito Federal.	VIABLE. Condicionado a cámaras de circuito cerrado conectadas a un centro de grabación operado por la ciudadanía, con el objetivo de aportar pruebas en casos de investigación de ilícitos; lo anterior, debido a que las cámaras de seguridad son competencia de la SSP y el CS no autoriza a los particulares a acceder a la plataforma de las cámaras, ni permite la incorporación de otro tipo de equipos; de conformidad con el decreto de fecha 22 de junio del 2009, mismo que establece que la coordinación del sistema de cámaras de seguridad es una atribución del CENTRO DE COMANDO, CONTROL, CÓMPUTO, COMUNICACIONES Y CONTACTO CIUDADANO DE LA CIUDAD DE MÉXICO.
18	IECM/DD14/0071	12-152	SAN JUAN TEPEXIMILPA (AMPL)	Infraestructura	ARBOLES FRUTALES CITRICOS PARA LA COLONIA	COLOCACIÓN DE ARBOLES FRUTALES EN ESPACIOS FACTIBLES EN LAS CALLES Y/O ESPACIOS VERDES ABANDONADOS Y EN BANQUETAS, EN SU CASO CON LA MACETA.	TODA LA COLONIA	VIABLE. MANUAL ADMINISTRATIVO DEL ÓRGANO POLÍTICO-ADMINISTRATIVO EN TALPÁN CON NÚMERO DE REGISTRO MA-05/230317-OPA-TLP-24/011015, Reglamento Interior de la Administración Pública del Distrito Federal.	VIABLE. El proyecto que se dictamina para consulta se pretende ejecutar en una zona territorial con Uso de Suelo Urbano (PDDUT), con una zonificación (H3/30/B), identificado dentro de un área de la vía pública según el Programa Delegacional de Desarrollo Urbano de Tlalpan, considerado como un bien de dominio público de uso común propiedad del Gobierno de la Ciudad de México, en términos de lo establecido en los artículos 1, 2, 3, 4 fracción I, 16, fracción I, 19 y 20 fracción I, III y IV de la Ley de Régimen Patrimonial y del Servicio Público y que, al tratarse de una obra pública, se ajusta a lo establecido en el artículo 62 fracción VIII de Reglamento de Construcciones para el Distrito Federal.





19	IECM/DD14/0072	12-030	CUCHILIA DE PADIERNA	Equipamiento urbano	HUERTO URBANO UBICADO CATAZAJA ENTRE CHAPULTENANGO Y CHACMULTÚN	RESCATE DE ÁREA PÚBLICA DONDE ES UN PUNTO ROJO POR INDIVIDUOS QUE SE REÚNEN EN ESE LUGAR A INGERIR BEBIDAS ALCOHÓLICAS.	CHAPULTENANGO Y CHACMULTÚN, ENTRE CATAZAJA	VIABLE. MANUAL ADMINISTRATIVO DEL ÓRGANO POLÍTICO-ADMINISTRATIVO EN TLALPAN CON NÚMERO DE REGISTRO MA-05/230317-OPA-TLP-24/011015, Reglamento Interior de la Administración Pública del Distrito Federal.	VIABLE. El proyecto que se dictamina para consulta se pretende ejecutar en una zona territorial con Uso de Suelo Urbano (PDDUT), con una zonificación (H3/30/B), identificado dentro de un área de la vía pública según el Programa Delegacional de Desarrollo Urbano de Tlalpan, considerado como un bien de dominio público de uso común propiedad del Gobierno de la Ciudad de México, en términos de lo establecido en los artículos 1, 2, 3, 4 fracción I, 16, fracción I, 19 y 20 fracción I, III y IV de la Ley de Régimen Patrimonial y del Servicio Público y que, al tratarse de una obra pública, se ajusta a lo establecido en el artículo 62 fracción VIII de Reglamento de Construcciones para el Distrito Federal.
20	IECM/DD14/0073	12-117	PEDREGAL DE SN NICOLAS 1A SECC	Equipamiento urbano	CALENTADORES SOLARES PARA LA CALLE VOLCANES Y SUS CERRADAS DE PEDREGAL DE SAN NICOLAS PRIMERA SECCIÓN	ADQUIRIR E INSTALAR CALENTADORES PARA LA CALLE VOLCANES Y SUS CERRADAS COMO SE INDICA EN EL MAPA	VOLCANES SUS CERRADAS	VIABLE. MANUAL ADMINISTRATIVO DEL ÓRGANO POLÍTICO-ADMINISTRATIVO EN TLALPAN CON NÚMERO DE REGISTRO MA-05/230317-OPA-TLP-24/011015, Reglamento Interior de la Administración Pública del Distrito Federal.	VIABLE. El proyecto que se dictamina para consulta se pretende ejecutar en una zona territorial con Uso de Suelo Urbano (PDDUT), con una zonificación (H3/30/B), identificado dentro de un área de la vía pública según el Programa Delegacional de Desarrollo Urbano de Tlalpan, considerado como un bien de dominio público de uso común propiedad del Gobierno de la Ciudad de México, en términos de lo establecido en los artículos 1, 2, 3, 4 fracción I, 16, fracción I, 19 y 20 fracción I, III y IV de la Ley de Régimen Patrimonial y del Servicio Público y que, al tratarse de una obra pública, se ajusta a lo establecido en el artículo 62 fracción VIII de Reglamento de Construcciones para el Distrito Federal.
21	IECM/DD14/0074	12-022	CHIMILLI	Infraestructura	PUENTE PEATONAL EN LA ENTRADA DE LA CALLE CHIMILLI POR CALLE JACARANDAS	CONSTRUCCIÓN, IMPLEMENTACIÓN, DESARROLLO Y OBRA DE UN PUENTE PEATONAL DE ESTRUCTURA METÁLICA EN CARRETERA PICACHO AJUSCO A LA ALTURA DE CALLE JACARANDAS ENTRE MADROÑO Y FRESNOS.	MADROÑO Y FRESNOS, ENTRE JACARANDAS	VIABLE. MANUAL ADMINISTRATIVO DEL ÓRGANO POLÍTICO-ADMINISTRATIVO EN TLALPAN CON NÚMERO DE REGISTRO MA-05/230317-OPA-TLP-24/011015, Reglamento Interior de la Administración Pública del Distrito Federal.	VIABLE. El proyecto que se dictamina para consulta se pretende ejecutar en una zona territorial con Uso de Suelo Urbano (PDDUT), con una zonificación (H3/30/B), identificado dentro de un área de la vía pública según el Programa Delegacional de Desarrollo Urbano de Tlalpan, considerado como un bien de dominio público de uso común propiedad del Gobierno de la Ciudad de México, en términos de lo establecido en los artículos 1, 2, 3, 4 fracción I, 16, fracción I, 19 y 20 fracción I, III y IV de la Ley de Régimen Patrimonial y del Servicio Público y que, al tratarse de una obra pública, se ajusta a lo establecido en el artículo 62 fracción VIII de Reglamento de Construcciones para el Distrito Federal.
22	IECM/DD14/0075	12-040	EMILIO PORTES GIL PEMEX PICACHO (U HAB)	Obras y servicios	REMODELACIÓN, LIMPIEZA Y REUBICACIÓN DE LOS ESPACIOS PARA LA RECOLECCIÓN Y MANEJO DE BASURA EN LA COLONIA EMILIO PORTES GIL.	ESTRUCTURA DE PAREDES DE PET O MAMPOSTERÍA Y PIEDRA, PISO FIRME DE CONCRETO, VENTANAS PARA DEPOSITAR LA BASURA. COMPRA DE CONTENEDORES.	VARIOS PUNTOS DEL CONJUNTO HABITACIONAL LICENCIADO EMILIO PORTES GIL	VIABLE. MANUAL ADMINISTRATIVO DEL ÓRGANO POLÍTICO-ADMINISTRATIVO EN TLALPAN CON NÚMERO DE REGISTRO MA-05/230317-OPA-TLP-24/011015, Reglamento Interior de la Administración Pública del Distrito Federal.	VIABLE. El proyecto que se dictamina para consulta se pretende ejecutar en una zona territorial con Uso de Suelo Urbano (PDDUT), con una zonificación (H3/30/B), identificado dentro de un área de la vía pública según el Programa Delegacional de Desarrollo Urbano de Tlalpan, considerado como un bien de dominio público de uso común propiedad del Gobierno de la Ciudad de México, en términos de lo establecido en los artículos 1, 2, 3, 4 fracción I, 16, fracción I, 19 y 20 fracción I, III y IV de la Ley de Régimen Patrimonial y del Servicio Público y que, al tratarse de una obra pública, se ajusta a lo establecido en el artículo 62 fracción VIII de Reglamento de Construcciones para el Distrito Federal.
23	IECM/DD14/0076	12-040	EMILIO PORTES GIL PEMEX PICACHO (U HAB)	Obras y servicios	REMODELACIÓN Y ADECUACIÓN DE ESPACIO PARA LA CONVIVENCIA DE LA TERCERA EDAD.	LOZA PERDIDA (INSTALACIÓN TECHO). PAREDES-APLANADO Y PINTURA ADQUISICIÓN DE EQUIPO DE SONIDO PARA CLASES DE BAILE Y PROYECTOR DE IMAGEN. MESAS Y SILLAS CÓMODAS PARA TALLERES. DIVISIONES PARA CUATRO SALONES Y ADQUISICIÓN DE MOBILIARIO PARA LA RECEPCIÓN Y CAFETERÍA.	EMILIO PORTES GIL PEMEX PICACHO (U HAB) LÍNEA 1 FRENTE A EDIFICIO Y	VIABLE. MANUAL ADMINISTRATIVO DEL ÓRGANO POLÍTICO-ADMINISTRATIVO EN TLALPAN CON NÚMERO DE REGISTRO MA-05/230317-OPA-TLP-24/011015, Reglamento Interior de la Administración Pública del Distrito Federal.	VIABLE. El proyecto que se dictamina para consulta se pretende ejecutar en una zona territorial con Uso de Suelo Urbano (PDDUT), con una zonificación (H3/30/B), identificado dentro de un área de la vía pública según el Programa Delegacional de Desarrollo Urbano de Tlalpan, considerado como un bien de dominio público de uso común propiedad del Gobierno de la Ciudad de México, en términos de lo establecido en los artículos 1, 2, 3, 4 fracción I, 16, fracción I, 19 y 20 fracción I, III y IV de la Ley de Régimen Patrimonial y del Servicio Público y que, al tratarse de una obra pública, se ajusta a lo establecido en el artículo 62 fracción VIII de Reglamento de Construcciones para el Distrito Federal.






24	IECM/DD14/0077	12-117	PEDREGAL DE SN NICOLAS 1A SECC	Prevención del delito	CÁMARAS DE VIGILANCIA DE CIRCUITO CERRADO EN PUNTOS ESTRATÉGICOS DE LA COLONIA PEDREGAL DE SAN NICOLÁS PRIMERA SECCIÓN.	ADQUIRIR E INSTALAR CÁMARAS DE CIRCUITO CERRADO EN PUNTOS ESTRATÉGICOS Y LUGARES EQUIDISTANTES.	PEDREGAL DE SAN NICOLÁS PRIMERA SECCIÓN	VIABLE. MANUAL ADMINISTRATIVO DEL ÓRGANO POLÍTICO-ADMINISTRATIVO EN TLALPAN CON NÚMERO DE REGISTRO MA-05/230317-OPA-TLP-24/011015, Reglamento Interior de la Administración Pública del Distrito Federal.	VIABLE. Condicionado a cámaras de circuito cerrado conectadas a un centro de grabación operado por la ciudadanía, con el objetivo de aportar pruebas en casos de investigación de ilícitos; lo anterior, debido a que las cámaras de seguridad son competencia de la SSP, y el CS no autoriza a los particulares a acceder a la plataforma de las cámaras, ni permite la incorporación de otro tipo de equipos; de conformidad con el decreto de fecha 22 de junio del 2009, mismo que establece que la coordinación del sistema de cámaras de seguridad es una atribución del CENTRO DE COMANDO, CONTROL, CÓMPUTO, COMUNICACIONES Y CONTACTO CIUDADANO DE LA CIUDAD DE MÉXICO.
25	IECM/DD14/0078	12-119	PEDREGAL DE SN NICOLAS 3A SECC	Obras y servicios	CANCHA MULTIUSOS EN TIXKOKOB (ENTRE LAS CALLE KANTUNIL, CHUBURNA, HALACHO Y TENOSIQUE)	CONSTRUIR Y HABILITAR UNA CANCHA MULTIUSOS PARA REALIZAR ACTIVIDADES DEPORTIVAS COMO BASTQUETBOL, VOLIBOL, FUTBOL ASÍ COMO ACTOS CULTURALES TAMBIÉN PARA LA COLONIA PEDREGAL DE SAN NICOLÁS 3RA SECCIÓN	KANTUNIL Y CHUBURNA, ENTRE TIXKOKOB	VIABLE. MANUAL ADMINISTRATIVO DEL ÓRGANO POLÍTICO-ADMINISTRATIVO EN TLALPAN CON NÚMERO DE REGISTRO MA-05/230317-OPA-TLP-24/011015, Reglamento Interior de la Administración Pública del Distrito Federal.	NO VIABLE. LA OBRA PROPUESTA SE ENCUENTRA DEBAJO DE LAS LINEAS DE ALTA TENSIÓN, Y CON BASE A LA NORMATIVIDAD DE COMISIÓN FEDERAL DE ELECTRICIDAD REFERENCIA NRF-014-CFE, MISMA QUE ESTABLECE QUE "DENTRO DEL ÁREA QUE OCUPA EL DERECHO DE VÍA NO DEBEN EXISTIR OBSTÁCULOS NI CONSTRUCCIONES DE NINGUNA NATURALEZA...U OTRO MEDIO QUE PONGA EN RIESGO LA OPERACIÓN CONFIABLE DE LAS LINEAS DE TRANSMISIÓN, EL PROYECTO NO RESULTA VIABLE.
26	IECM/DD14/0079	12-118	PEDREGAL DE SN NICOLAS 2A SECC	Equipamiento urbano	CALENTADORES SOLARES PARA LAS CALLES AV. MANI ESQUINA CON CHEMAX ENTRE ACANCEH Y DZITAS	ADQUIRIR E INSTALAR CALENTADORES SOLARES PARA LOS DOMICILIOS DE AV. MANI ESQUINA CHEMAX ENTRE ACANCEH Y DZITAS	ACANCEH Y DZITAS, ENTRE AV. MANI ESQUINA CHEMAX	VIABLE. MANUAL ADMINISTRATIVO DEL ÓRGANO POLÍTICO-ADMINISTRATIVO EN TLALPAN CON NÚMERO DE REGISTRO MA-05/230317-OPA-TLP-24/011015, Reglamento Interior de la Administración Pública del Distrito Federal.	VIABLE. El proyecto que se dictamina para consulta se pretende ejecutar en una zona territorial con Uso de Suelo Urbano (PDDUT), con una zonificación (H3/30/B), según el Programa Delegacional de Desarrollo Urbano de Tlalpan, se ajusta a lo establecido en el artículo 62 fracción VIII de Reglamento de Construcciones para el Distrito Federal, por lo tanto.
27	IECM/DD14/0080	12-212	LOMAS DE PADIERNA II	Equipamiento urbano	CALENTADORES SOLARES EN HOPELCHEN ENTRE ACANCEH Y SINANCHE	ADQUIRIR E INSTALAR CALENTADORES SOLARES PARA LA CALLE HOPELCHEN ENTRE ACANCEH Y SINANCHE EN LA COLONIA LOMAS DE PADIERNA II	ACANCEH Y SINANCHE, ENTRE HOPELCHEN	VIABLE. MANUAL ADMINISTRATIVO DEL ÓRGANO POLÍTICO-ADMINISTRATIVO EN TLALPAN CON NÚMERO DE REGISTRO MA-05/230317-OPA-TLP-24/011015, Reglamento Interior de la Administración Pública del Distrito Federal.	VIABLE. El proyecto que se dictamina para consulta se pretende ejecutar en una zona territorial con Uso de Suelo Urbano (PDDUT), con una zonificación (H3/30/B), identificado dentro de un área de la vía pública según el Programa Delegacional de Desarrollo Urbano de Tlalpan, considerado como un bien de dominio público de uso común propiedad del Gobierno de la Ciudad de México, en términos de lo establecido en los artículos 1, 2, 3, 4 fracción I, 16, fracción I, 19 y 20 fracción I, III y IV de la Ley de Régimen Patrimonial y del Servicio Público y que, al tratarse de una obra pública, se ajusta a lo establecido en el artículo 62 fracción VIII de Reglamento de Construcciones para el Distrito Federal.
28	IECM/DD14/0081	12-166	SOLIDARIDAD	Actividades recreativas	BARDEADO TUBULAR A LO LARGO DE LA PICACHO AJUSCO PARA DELIMITAR UNA ZONA DE RECREACIÓN INFANTIL	ADQUISICIÓN E INSTALACIÓN DE TUBO PARA BARDEAR COMO CUALQUIER DEPORTIVO DE LA CIUDAD DE MÉXICO Y A SUFICIENTE ALTURA PARA BRINDAR PROTECCIÓN A LOS NIÑOS	ENTRONQUE CON CIRCUITO SOLIDARIDAD (CUCHILLA), ENTRE PICACHO AJUSCO	VIABLE. MANUAL ADMINISTRATIVO DEL ÓRGANO POLÍTICO-ADMINISTRATIVO EN TLALPAN CON NÚMERO DE REGISTRO MA-05/230317-OPA-TLP-24/011015, Reglamento Interior de la Administración Pública del Distrito Federal.	NO VIABLE. El proyecto que se propone para consulta ciudadana se pretende ejecutar en una zona territorial con Uso de Suelo de Conservación (PGOEDF), con una zonificación (PE), para lo cual requieren previamente la Autorización en Materia de Impacto Ambiental expedida por la Dirección General de Regulación Ambiental de la Secretaría del Medio Ambiente, como lo establece el artículo 6 del Reglamento de Impacto Ambiental y Riesgo, mediante la presentación de un Estudio de Impacto Ambiental para la Evaluación por parte de la misma dependencia, en términos del Artículo 44 y 46 de la Ley Ambiental de Protección a la Tierra en el Distrito Federal. Además de lo anterior los Lineamientos Generales para el Uso del Suelo y la Conservación de los Recursos Naturales del Programa General de Ordenamiento Ecológico Programa establece que las obras o actividades que se pretendan realizar no tendrán un Uso Habitacional.




29	IECM/DD14/0082	12-080	LOMAS DE CUILOTEPEC	Infraestructura	PAVIMENTADO CON HIDROCRETO DE LA CALLE GUINDAGINA	PAVIMENTADO DE LA CALLE GUINDAGINA CON MATERIAL HIDROCRETO EMPEZANDO POR LA CALLE PARAJE Y SIGUIENDO HASTA ARRIBA DONDE ALCANCE O CUALQUIER OTRO MATERIAL QUE SIRVA PARA FILTRAR EL AGUA Y PERMITA EL TRANSITO DE VEHICULOS	ESQUINA PARAJE, ENTRE GUINDAGINA	VIABLE. MANUAL ADMINISTRATIVO DEL ORGANISMO POLITICO-ADMINISTRATIVO EN TIALPAN CON NUMERO DE REGISTRO MA-05/230317-OPA-TLP-24/011015, Reglamento Interior de la Administración Pública del Distrito Federal.	VIABLE. El proyecto que se dictamina para consulta se pretende ejecutar en una zona territorial con Uso de Suelo Urbano (PDDUT), con una zonificación (HC3/30/B), identificado dentro de un área de la vía pública según el Programa Delegacional de Desarrollo Urbano de Tlalpan, considerado como un bien de dominio público de uso común propiedad del Gobierno de la Ciudad de México, en términos de lo establecido en los artículos 1, 2, 3, 4 fracción I, 16, fracción I, 19 y 20 fracción I, III y IV de la Ley de Régimen Patrimonial y del Servicio Público y que, al tratarse de una obra pública, se ajusta a lo establecido en el artículo 62 fracción VIII de Reglamento de Construcciones para el Distrito Federal.	VIA
30	IECM/DD14/0083	12-080	LOMAS DE CUILOTEPEC	Actividades culturales	RECORRIDO DIDÁCTICOS Y LUDICOS CON TODO PAGADO PARA MENORES DE 15 AÑOS	POR MEDIO DE UNA LISTA QUE PROPONGA LA COMUNIDAD SE MANDARA A RECORRIDOS TODO PAGADO A LA POBLACIÓN MENOR DE 15 AÑOS.	TODA LA COLONIA	VIABLE. MANUAL ADMINISTRATIVO DEL ORGANISMO POLITICO-ADMINISTRATIVO EN TIALPAN CON NUMERO DE REGISTRO MA-05/230317-OPA-TLP-24/011015, Reglamento Interior de la Administración Pública del Distrito Federal.	NO VIABLE. El proyecto no atiende a los principios de igualdad, transparencia, accesibilidad y objetividad con fundamento en el artículo 97 de la Ley de Presupuesto y Gasto Eficiente.	
31	IECM/DD14/0084	12-080	LOMAS DE CUILOTEPEC	Actividades culturales	INTRODUCCIÓN A LA ERA DIGITAL CON TABLETAS PARA LOS NIÑOS MENORES DE 15 AÑOS	ADQUISICIÓN Y ENTREGA DE TABLETAS ELECTRÓNICAS DE USO RUDO PARA REPARTIRLAS ENTRE MENORES DE 15 AÑOS EN NUESTRA COMUNIDAD SEGÚN UNA LISTA QUE PROVEAMOS.	TODA LA COLONIA	NO VIABLE. Con base en la Convocatoria para Consulta Ciudadana sobre Presupuesto Participativo 2019, misma que establece que los proyectos específicos son una propuesta hecha para realizar acciones, obras o servicios que resuelvan problemas colectivos en beneficio de las y los habitantes de una colonia o pueblo; de acuerdo a lo anterior, resulta inviable el proyecto, puesto que no tienen por objeto el beneficio de una colectividad, sino que busca beneficiar a un número específico de habitantes; aunado a que conforme el clasificador por Objeto del Gasto del Distrito Federal, por la misma naturaleza de los bienes son inventariables y deben ser resguardados por el personal de la Delegación.	NO VIABLE. El proyecto no atiende a los principios de igualdad, transparencia, accesibilidad y objetividad con fundamento en el artículo 97 de la Ley de Presupuesto y Gasto Eficiente y no atiende al resguardo requerido por el clasificador por Objeto del Gasto del Distrito Federal	
32	IECM/DD14/0085	12-066	JARDINES DEL AJUSCO	Infraestructura	LUMINARIAS PARA LA COLONIA JARDINES DEL AJUSCO	ADQUISICIÓN DE EQUIPO PARA ALUMBRADO PÚBLICO, LÁMPARAS, BALASTRO, FOTOCELDA Y CABLE.	TODA LA COLONIA	VIABLE. MANUAL ADMINISTRATIVO DEL ORGANISMO POLITICO-ADMINISTRATIVO EN TIALPAN CON NUMERO DE REGISTRO MA-05/230317-OPA-TLP-24/011015, Reglamento Interior de la Administración Pública del Distrito Federal.	VIABLE. El proyecto que se dictamina para consulta se pretende ejecutar en una zona territorial con Uso de Suelo Urbano (PDDUT), con una zonificación (H3/30/B), identificado dentro de un área de la vía pública según el Programa Delegacional de Desarrollo Urbano de Tlalpan, considerado como un bien de dominio público de uso común propiedad del Gobierno de la Ciudad de México, en términos de lo establecido en los artículos 1, 2, 3, 4 fracción I, 16, fracción I, 19 y 20 fracción I, III y IV de la Ley de Régimen Patrimonial y del Servicio Público y que, al tratarse de una obra pública, se ajusta a lo establecido en el artículo 62 fracción VIII de Reglamento de Construcciones para el Distrito Federal.	VIA








33	IECM/DD14/0086	12-040	EMILIO PORTES GIL PEMEX PICACHO (U HAB)	Actividades recreativas	"CANCHA PARA FRONTÓN" PARA LA UNIDAD HABITACIONAL PEMEX PICACHO EN ÁREA COMÚN.	LA CONSTRUCCIÓN DE LA CANCHA DE PISO Y BARDA PARA "FRONTÓN".	UNIDAD HABITACIONAL EN ÁREA COMÚN LLAMADA AMIBA	VIABLE. MANUAL ADMINISTRATIVO DEL ÓRGANO POLÍTICO-ADMINISTRATIVO EN TLALPAN CON NÚMERO DE REGISTRO MA- 05/230317-OPA-TLP-24/011015, Reglamento Interior de la Administración Pública del Distrito Federal.	VIABLE. El proyecto que se dictamina para consulta se pretende ejecutar en una zona territorial con Uso de Suelo Urbano (PDDUT), con una zonificación (H3/30/B), identificado dentro de un área de la vía pública según el Programa Delegacional de Desarrollo Urbano de Tlalpan, considerado como un bien de dominio público de uso común propiedad del Gobierno de la Ciudad de México, en términos de lo establecido en los artículos 1, 2, 3, 4 fracción I, 16, fracción I, 19 y 20 fracción I, III y IV de la Ley de Régimen Patrimonial y del Servicio Público y que, al tratarse de una obra pública, se ajusta a lo establecido en el artículo 62 fracción VIII de Reglamento de Construcciones para el Distrito Federal.	VIA
34	IECM/DD14/0087	12-040	EMILIO PORTES GIL PEMEX PICACHO (U HAB)	Infraestructura	CONSTRUCCIÓN DE SKATE PARK EN ÁREA COMÚN PARA QUE LOS JÓVENES PARTICIPEN EN ELLOS CON SUS PATINETAS DENTRO DE LA UNIDAD HABITACIONAL PEMEX.	CONSTRUCCIÓN DE SKATE PARK QUE SEAN RECREATIVAS PARA QUE LOS JÓVENES PARTICIPEN EN ELLOS Y SI ES POSIBLE SU TECHADO Y ALUMBRADO.	DENTRO DE LA UNIDAD HABITACIONAL	VIABLE. MANUAL ADMINISTRATIVO DEL ÓRGANO POLÍTICO-ADMINISTRATIVO EN TLALPAN CON NÚMERO DE REGISTRO MA- 05/230317-OPA-TLP-24/011015, Reglamento Interior de la Administración Pública del Distrito Federal.	VIABLE. El proyecto que se dictamina para consulta se pretende ejecutar en una zona territorial con Uso de Suelo Urbano (PDDUT), con una zonificación (H3/30/B), identificado dentro de un área de la vía pública según el Programa Delegacional de Desarrollo Urbano de Tlalpan, considerado como un bien de dominio público de uso común propiedad del Gobierno de la Ciudad de México, en términos de lo establecido en los artículos 1, 2, 3, 4 fracción I, 16, fracción I, 19 y 20 fracción I, III y IV de la Ley de Régimen Patrimonial y del Servicio Público y que, al tratarse de una obra pública, se ajusta a lo establecido en el artículo 62 fracción VIII de Reglamento de Construcciones para el Distrito Federal.	VIA
35	IECM/DD14/0088	12-040	EMILIO PORTES GIL PEMEX PICACHO (U HAB)	Infraestructura	"CONSTRUCCIÓN DE RAMPAS EN ACCESO DE LOS EDIFICIOS" DE TODA LA UNIDAD HABITACIONAL PEMEX.	EN LA CONSTRUCCIÓN DE RAMPAS PARA FACILITAR EL ACCESO Y LA SALIDA DE LAS PERSONAS QUE LO NECESITEN PRINCIPALMENTE LOS ADULTOS MAYORES Y PERSONAS CON SILLA DE RUEDA DE LOS EDIFICIOS.	UNIDAD HABITACIONAL CARRETERA PICACHO AJUSCO Y CAMINO A SANTA TERESA	VIABLE. MANUAL ADMINISTRATIVO DEL ÓRGANO POLÍTICO-ADMINISTRATIVO EN TLALPAN CON NÚMERO DE REGISTRO MA- 05/230317-OPA-TLP-24/011015, Reglamento Interior de la Administración Pública del Distrito Federal.	VIABLE. El proyecto que se dictamina para consulta se pretende ejecutar en una zona territorial con Uso de Suelo Urbano (PDDUT), con una zonificación (H3/30/B), identificado dentro de un área de la vía pública según el Programa Delegacional de Desarrollo Urbano de Tlalpan, considerado como un bien de dominio público de uso común propiedad del Gobierno de la Ciudad de México, en términos de lo establecido en los artículos 1, 2, 3, 4 fracción I, 16, fracción I, 19 y 20 fracción I, III y IV de la Ley de Régimen Patrimonial y del Servicio Público y que, al tratarse de una obra pública, se ajusta a lo establecido en el artículo 62 fracción VIII de Reglamento de Construcciones para el Distrito Federal.	VIA
36	IECM/DD14/0089	12-181	TORRES DE PADIERNA	Equipamiento urbano	ADQUISICIÓN E INSTALACIÓN LONARIA EN PARQUE INFANTIL EN LA COLONIA TORRES DE PADIERNA CALLES TEKAL, SACALUM Y TIXKOKOB	ADQUISICIÓN E INSTALACIÓN DE LA LONA EN PARQUE INFANTIL UBICADO EN LAS CALLES TEKAL, SACALUM Y TIXKOKOB, COLONIA TORRES DE PADIERNA, DEL TIPO COMO SE MUESTRA EN IMAGEN ANEXADA.	SACALUM Y TIXKOKOB, ENTRE TEKAL	VIABLE. MANUAL ADMINISTRATIVO DEL ÓRGANO POLÍTICO-ADMINISTRATIVO EN TLALPAN CON NÚMERO DE REGISTRO MA- 05/230317-OPA-TLP-24/011015, Reglamento Interior de la Administración Pública del Distrito Federal.	NO VIABLE. LA OBRA PROPUESTA SE ENCUENTRA DEBAJO DE LAS LINEAS DE ALTA TENSIÓN, Y CON BASE A LA NORMATIVIDAD DE COMISIÓN FEDERAL DE ELECTRICIDAD REFERENCIA NRF-014-CFF, MISMA QUE ESTABLECE QUE "DENTRO DEL ÁREA QUE OCUPA EL DERECHO DE VÍA NO DEBEN EXISTIR OBSTÁCULOS NI CONSTRUCCIONES DE NINGUNA NATURALEZA...U OTRO MEDIO QUE PONGA EN RIESGO LA OPERACIÓN CONFIABLE DE LAS LINEAS DE TRANSMISIÓN, EL PROYECTO NO RESULTA VIABLE.	VIA
37	IECM/DD14/0090	12-181	TORRES DE PADIERNA	Prevención del delito	LUMINARIAS TIPO LED PARA LAS FACHADAS EN LAS ZONAS MÁS OSCURAS DE LA COLONIA.	ADQUISICIÓN E INSTALACIÓN DE LUMINARIAS TIPO LED PARA LAS FACHADAS EN LAS ZONAS MÁS OSCURAS DE LA COLONIA.	TODA LA COLONIA	VIABLE. MANUAL ADMINISTRATIVO DEL ÓRGANO POLÍTICO-ADMINISTRATIVO EN TLALPAN CON NÚMERO DE REGISTRO MA- 05/230317-OPA-TLP-24/011015, Reglamento Interior de la Administración Pública del Distrito Federal.	VIABLE. El proyecto que se dictamina para consulta se pretende ejecutar en una zona territorial con Uso de Suelo Urbano (PDDUT), con una zonificación (H3/30/B), se ajusta a lo establecido en el artículo 62 fracción VIII de Reglamento de Construcciones para el Distrito Federal, por lo tanto.	VIA





38	IECM/DD14/0091	12-040	EMILIO PORTES GIL PEMEX PICACHO (U HAB)	Actividades deportivas	COLOCACIÓN DE PASTO SINTÉTICO EN CANCHA DE FUTBOL 7 DE LA UNIDAD HABITACIONAL EMILIO PORTES GIL.	UNA CANCHA DE FUTBOL 7 CON MEDIDAS DE SUPERFICIE DE 50.00 M X 33.00 M. PARA REALIZAR PRÁCTICAS Y TORNEOS DE FUTBOL EN CATEGORÍAS INFANTILES, JUVENILES, VETERANOS EN LAS RAMAS VARONIL Y FEMENIL, EN EL INTERIOR DE LA UNIDAD. MATERIAL PASTO SINTÉTICO PARA EL CUIDADO Y PROTECCIÓN DEL MEDIO AMBIENTE.	UNIDAD HABITACIONAL CIRCUITO LÍNEA 1	VIABLE. MANUAL ADMINISTRATIVO DEL ÓRGANO POLÍTICO-ADMINISTRATIVO EN TLALPAN CON NÚMERO DE REGISTRO MA- 05/230317-OPA-TLP-24/011015, Reglamento Interior de la Administración Pública del Distrito Federal.	VIABLE. El proyecto que se dictamina para consulta se pretende ejecutar en una zona territorial con Uso de Suelo Urbano (PDDUT), con una zonificación (H3/30/B), identificado dentro de un área de la vía pública según el Programa Delegacional de Desarrollo Urbano de Tlalpan, considerada como un bien de dominio público de uso común propiedad del Gobierno de la Ciudad de México, en términos de lo establecido en los artículos 1, 2, 3, 4 fracción I, 16, fracción I, 19 y 20 fracción I, III y IV de la Ley de Régimen Patrimonial y del Servicio Público y que, al tratarse de una obra pública, se ajusta a lo establecido en el artículo 62 fracción VIII de Reglamento de Construcciones para el Distrito Federal.
39	IECM/DD14/0092	12-086	LOMAS HIDALGO	Equipamiento urbano	COOPERATIVA "ADULTOS PLENOS" PARA ELABORACIÓN Y VENTAS DE CONSERVAS EN EL CENTRO DE SALUD (COMUNITARIO) LOMAS HIDALGO	EQUIPAMIENTO Y ABASTECIMIENTO DE INSUMOS ASÍ COMO TALLER Y AYUDA PARA LA CREACIÓN DE UNA COOPERATIVA PARA LA REALIZACIÓN DE CONSERVAS POR PARTE DE ADULTOS MAYORES DE LA COLONIA.	ESQUINA TRAVIETA, ENTRE CARLOS DARWIN	VIABLE. MANUAL ADMINISTRATIVO DEL ÓRGANO POLÍTICO-ADMINISTRATIVO EN TLALPAN CON NÚMERO DE REGISTRO MA- 05/230317-OPA-TLP-24/011015, Reglamento Interior de la Administración Pública del Distrito Federal.	VIABLE. MANUAL ADMINISTRATIVO DEL ÓRGANO POLÍTICO- ADMINISTRATIVO EN TLALPAN CON NÚMERO DE REGISTRO MA- 05/230317-OPA-TLP-24/011015, Reglamento Interior de la Administración Pública del Distrito Federal.
40	IECM/DD14/0093	12-086	LOMAS HIDALGO	Equipamiento urbano	PERSONAL MEDICO EN EL CENTRO UBICADO EN CARLOS DARWIN ESQUINA TRAVIETA	CONTRATAR PERSONAL MEDICO PARA ATENDER EN EL CENTRO DE SALUD PUESTO QUE POR MUCHO TIEMPO NO HAY ESE SERVICIO	ESQUINA TRAVIETA, ENTRE CARLOS DARWIN	NO VIABLE. La contratación de personal médico para el Centro de Salud es atribución de la Secretaría de Salud.	NO VIABLE. La contratación de personal médico para el Centro de Salud es atribución de la Secretaría de Salud.
41	IECM/DD14/0094	12-086	LOMAS HIDALGO	Actividades recreativas	TALLERES PARA ADULTOS MAYORES EN EL CENTRO DEL SALUD (COMUNITARIO) LOMAS HIDALGO	TALLERES DE AUTOESTIMA Y TALLERES PRODUCTIVOS PARA ADULTOS MAYORES EN EL CENTRO DE SALUD (COMUNITARIO) LOMAS HIDALGO	ESQUINA TRAVIETA, ENTRE CARLOS DARWIN	VIABLE. MANUAL ADMINISTRATIVO DEL ÓRGANO POLÍTICO-ADMINISTRATIVO EN TLALPAN CON NÚMERO DE REGISTRO MA- 05/230317-OPA-TLP-24/011015, Reglamento Interior de la Administración Pública del Distrito Federal.	VIABLE. MANUAL ADMINISTRATIVO DEL ÓRGANO POLÍTICO- ADMINISTRATIVO EN TLALPAN CON NÚMERO DE REGISTRO MA- 05/230317-OPA-TLP-24/011015, Reglamento Interior de la Administración Pública del Distrito Federal.
42	IECM/DD14/0095	12-086	LOMAS HIDALGO	Equipamiento urbano	CALENTADORES SOLARES EN CALLES BARBERO DE SEVILLA Y CARLOS DARWIN ENTRE MINUETO Y FERROCARRIL DE CUERNAVACA	ADQUISICIÓN E INSTALACIÓN DE CALENTADORES SOLARES EN CALLES CARLOS DARWIN Y BARBERO DE SEVILLA	CARLOS DARWIN Y BARBERO DE SEVILLA, ENTRE MINUETO Y FERROCARRIL DE CUERNAVACA	VIABLE. MANUAL ADMINISTRATIVO DEL ÓRGANO POLÍTICO-ADMINISTRATIVO EN TLALPAN CON NÚMERO DE REGISTRO MA- 05/230317-OPA-TLP-24/011015, Reglamento Interior de la Administración Pública del Distrito Federal.	VIABLE. El proyecto que se dictamina para consulta se pretende ejecutar en una zona territorial con Uso de Suelo Urbano (PDDUT), con una zonificación (HC3/30/B), según el Programa Delegacional de Desarrollo Urbano de Tlalpan, se ajusta a lo establecido en el artículo 62 fracción VIII de Reglamento de Construcciones para el Distrito Federal.





43	IECM/DD14/0096	12-066	JARDINES DEL AJUSCO	Infraestructura	LUMINARIAS PÚBLICAS PARA LA SEGURIDAD DE TRANSEÚNTES DE LA CARRETERA PICACHO AJUSCO	ADQUISICIÓN E INSTALACIÓN DE: LUMINARIAS PÚBLICAS DE ALTA POTENCIA INCLUIDO POSTE Y BRAZO, INSTALADAS A DISTANCIAS RAZONABLES SOBRE LA PICACHO AJUSCO DESDE ACANCEH, TIZIMIN, HALACHO Y TENOSIQUE, COL. JARDINES DEL AJUSCO.	ACANCEH Y TENOSIQUE ENTRE PICACHO AJUSCO	VIABLE. MANUAL ADMINISTRATIVO DEL ÓRGANO POLÍTICO-ADMINISTRATIVO EN TIALPAN CON NÚMERO DE REGISTRO MA-05/230317-OPA-TLP-24/011015, Reglamento Interior de la Administración Pública del Distrito Federal.	VIABLE. El proyecto que se dictamina para consulta se pretende ejecutar en una zona territorial con Uso de Suelo Urbano (PDDUT), con una zonificación (H3/30/B), identificado dentro de un área de la vía pública según el Programa Delegacional de Desarrollo Urbano de Tlalpan, considerado como un bien de dominio público de uso común propiedad del Gobierno de la Ciudad de México, en términos de lo establecido en los artículos 1, 2, 3, 4 fracción I, 16, fracción II y III, 19 de la Ley de Régimen Patrimonial y del Servicio Público y que, al tratarse de una obra pública, se ajusta a lo establecido en el artículo 62 fracción VIII de Reglamento de Construcciones para el Distrito Federal.	VIA
44	IECM/DD14/0097	12-069	LA LONJA	Obras y servicios	REPAVIMENTACIÓN PRIVADA DE LAS PALMAS AMBOS LADOS Y ZARAGOZA COL. LA LONJA	REPAVIMENTACIÓN DEL PAVIMENTO ACTUAL EN PRIVADA LAS PALMAS Y ZARAGOZA	PRIVADA DE LAS PALMAS Y ZARAGOZA	VIABLE. MANUAL ADMINISTRATIVO DEL ÓRGANO POLÍTICO-ADMINISTRATIVO EN TIALPAN CON NÚMERO DE REGISTRO MA-05/230317-OPA-TLP-24/011015, Reglamento Interior de la Administración Pública del Distrito Federal.	VIABLE. El proyecto que se dictamina para consulta se pretende ejecutar en una zona territorial con Uso de Suelo Urbano (PDDUT), con una zonificación (H3/30/B), identificado dentro de un área de la vía pública según el Programa Delegacional de Desarrollo Urbano de Tlalpan, considerado como un bien de dominio público de uso común propiedad del Gobierno de la Ciudad de México, en términos de lo establecido en los artículos 1, 2, 3, 4 fracción I, 16, fracción II y III, 19 de la Ley de Régimen Patrimonial y del Servicio Público y que, al tratarse de una obra pública, se ajusta a lo establecido en el artículo 62 fracción VIII de Reglamento de Construcciones para el Distrito Federal.	VIA
45	IECM/DD14/0098	12-003	AMPLIACION MIGUEL HIDALGO 3A SECC	Obras y servicios	PAVIMENTACIÓN DE LA CALLE CONSTITUCIÓN ENTRE ALFREDO V. BONFIL Y MELCHOR PÉREZ DE SOTO COL. AMPLIACIÓN MIGUEL HIDALGO 3A. SECCIÓN	SE PAVIMENTARÁN 150M. DE LARGO POR 10M. DE ANCHO DESDE EL LOTE 2 DE LA MANZANA 40 HASTA CUBRIR EL ALCANCE FINANCIERO, SE UTILIZARÁ CARPETA ASFÁLTICA VOLCÁNICA Y LA MAQUINARIA NECESARIA PARA LA COLOCACIÓN.	ALFREDO V. BONFIL Y MELCHOR PÉREZ DE SOTO, ENTRE CONSTITUCIÓN	VIABLE. MANUAL ADMINISTRATIVO DEL ÓRGANO POLÍTICO-ADMINISTRATIVO EN TIALPAN CON NÚMERO DE REGISTRO MA-05/230317-OPA-TLP-24/011015, Reglamento Interior de la Administración Pública del Distrito Federal.	VIABLE. El proyecto que se dictamina para consulta se pretende ejecutar en una zona territorial con Uso de Suelo Urbano (PDDUT), con una zonificación (H3/30/B), identificado dentro de un área de la vía pública según el Programa Delegacional de Desarrollo Urbano de Tlalpan, considerado como un bien de dominio público de uso común propiedad del Gobierno de la Ciudad de México, en términos de lo establecido en los artículos 1, 2, 3, 4 fracción I, 16, fracción II y III, 19 de la Ley de Régimen Patrimonial y del Servicio Público y que, al tratarse de una obra pública, se ajusta a lo establecido en el artículo 62 fracción VIII de Reglamento de Construcciones para el Distrito Federal.	VIA
46	IECM/DD14/0099	12-003	AMPLIACION MIGUEL HIDALGO 3A SECC	Obras y servicios	REHABILITACIÓN DE RESUMIDERO EN 2DO ANDADOR DE MELCHOR DÁVILA	REHABILITAR EL RESUMIDERO QUE YA SE ENCUENTRA EN LA CUENCA DEL 2DO ANDADOR DE MELCHOR DÁVILA, ASÍ COMO AMPLIAR SU CAPACIDAD DE VOLUMEN DE CAPTACIÓN PLUVIAL Y ASÍ EVITAR INUNDACIÓN EN LA ZONA.	MELCHOR DÁVILA, ALFREDO V. BONFIL Y 2DO ANDADOR MELCHOR PÉREZ DE SOTO	VIABLE. MANUAL ADMINISTRATIVO DEL ÓRGANO POLÍTICO-ADMINISTRATIVO EN TIALPAN CON NÚMERO DE REGISTRO MA-05/230317-OPA-TLP-24/011015, Reglamento Interior de la Administración Pública del Distrito Federal.	VIABLE. El proyecto que se dictamina para consulta se pretende ejecutar en una zona territorial con Uso de Suelo Urbano (PDDUT), con una zonificación (H3/30/B), identificado dentro de un área de la vía pública según el Programa Delegacional de Desarrollo Urbano de Tlalpan, considerado como un bien de dominio público de uso común propiedad del Gobierno de la Ciudad de México, en términos de lo establecido en los artículos 1, 2, 3, 4 fracción I, 16, fracción II y III, 19 de la Ley de Régimen Patrimonial y del Servicio Público y que, al tratarse de una obra pública, se ajusta a lo establecido en el artículo 62 fracción VIII de Reglamento de Construcciones para el Distrito Federal.	VIA
47	IECM/DD14/0100	12-003	AMPLIACION MIGUEL HIDALGO 3A SECC	Equipamiento urbano	CÁMARAS DE CIRCUITO CERRADO PARA LAS MANZANAS 43 Y 44	ADQUISICIÓN E INSTALACIÓN DE CÁMARAS DE CIRCUITO CERRADO PARA LAS MANZANAS 43 Y 44 DE LA CALLE IGNACIO RAMÍREZ.	MELCHOR PÉREZ DE SOTO Y FRANCISCO L. MADERO, ENTRE IGNACIO RAMÍREZ	VIABLE. MANUAL ADMINISTRATIVO DEL ÓRGANO POLÍTICO-ADMINISTRATIVO EN TIALPAN CON NÚMERO DE REGISTRO MA-05/230317-OPA-TLP-24/011015, Reglamento Interior de la Administración Pública del Distrito Federal.	VIABLE. Condicionado a cámaras de circuito cerrado conectadas a un centro de grabación operado por la ciudadanía, con el objetivo de aportar pruebas en casos de investigación de ilícitos; lo anterior, debido a que las cámaras de seguridad son competencia de la SSP, y el CS no autoriza a los particulares a acceder a la plataforma de las cámaras, ni permite la incorporación de otro tipo de equipos; de conformidad con el decreto de fecha 22 de junio del 2009, mismo que establece que la coordinación del sistema de cámaras de seguridad es una atribución del CENTRO DE COMANDO, CONTROL, CÓMPUTO, COMUNICACIONES Y CONTACTO CIUDADANO DE LA CIUDAD DE MÉXICO.	VIA



48	IECM/DD14/0101	12-095	MIGUEL HIDALGO	Obras y servicios	REENCARPETAMIENTO DE CALLE CUAUHEMOTZIN.	DESARROLLO Y OBRA DE REENCARPETAMIENTO DE CALLE CUAUHEMOTZIN, QUITAR EL ASFALTO QUE EXISTE TOTALMENTE Y SUSTITUIRLO CON ASFALTO DE 8 CM DE ESPESOR.	CALLE CUAUHEMOTZIN ENTRE CALLE CUAUHEMOC Y MICHIOACAN	VIABLE. MANUAL ADMINISTRATIVO DEL ÓRGANO POLÍTICO-ADMINISTRATIVO EN TIALPAN CON NÚMERO DE REGISTRO MA-05/230317-OPA-TLP-24/011015, Reglamento Interior de la Administración Pública del Distrito Federal.	VIABLE. El proyecto que se dictamina para consulta se pretende ejecutar en una zona territorial con Uso de Suelo Urbano (PDDUT), con una zonificación (H3/30/B), identificado dentro de un área de la vía pública según el Programa Delegacional de Desarrollo Urbano de Tlalpan, considerado como un bien de dominio público de uso común propiedad del Gobierno de la Ciudad de México, en términos de lo establecido en los artículos 1, 2, 3, 4 fracción I, 16, fracción II y III, 19 de la Ley de Régimen Patrimonial y del Servicio Público y que, al tratarse de una obra pública, se ajusta a lo establecido en el artículo 62 fracción VIII de Reglamento de Construcciones para el Distrito Federal.
49	IECM/DD14/0102	12-095	MIGUEL HIDALGO	Obras y servicios	RE PAVIMENTACIÓN DE LA CALLE LEONA VICARIO	DESARROLLO Y OBRA DE RE PAVIMENTACIÓN DE CALLE LEONA VICARIO ENTRE QUERETARO Y MICHIOCAN, LEVANTAR EL ASFALTO EXISTENTE Y SUSTITUIR POR ASFALTO NUEVO DE 10 CM DE ESPESOR.	LEONA VICARIO ENTRE CALLE QUERETARO Y MICHIOACAN	VIABLE. MANUAL ADMINISTRATIVO DEL ÓRGANO POLÍTICO-ADMINISTRATIVO EN TIALPAN CON NÚMERO DE REGISTRO MA-05/230317-OPA-TLP-24/011015, Reglamento Interior de la Administración Pública del Distrito Federal.	VIABLE. El proyecto que se dictamina para consulta se pretende ejecutar en una zona territorial con Uso de Suelo Urbano (PDDUT), con una zonificación (H3/30/B), identificado dentro de un área de la vía pública según el Programa Delegacional de Desarrollo Urbano de Tlalpan, considerado como un bien de dominio público de uso común propiedad del Gobierno de la Ciudad de México, en términos de lo establecido en los artículos 1, 2, 3, 4 fracción I, 16, fracción II y III, 19 de la Ley de Régimen Patrimonial y del Servicio Público y que, al tratarse de una obra pública, se ajusta a lo establecido en el artículo 62 fracción VIII de Reglamento de Construcciones para el Distrito Federal.
50	IECM/DD14/0103	12-003	AMPLIACION MIGUEL HIDALGO 3A SECC	Obras y servicios	REHABILITACIÓN PARQUE CRISTO OBRERO	DESARROLLO Y OBRA DE REHABILITACIÓN DEL PARQUE CRISTO OBRERO CAMBIAR BORDA LATERAL DE CALLE RICARDO FLORES MAGÓN POR ENREJADO METÁLICO, PODA DE ÁRBOLES MANTENIMIENTO ÁREAS VERDES Y EN LA ENTRADA PRINCIPAL CAMBIAR FACHADA CON MURO DE IDENTIDAD DEL PARQUE.	RICARDO FLORES MAGÓN Y AQUILES SERDAN, ENTRE JESUS LEUCONA	VIABLE. MANUAL ADMINISTRATIVO DEL ÓRGANO POLÍTICO-ADMINISTRATIVO EN TIALPAN CON NÚMERO DE REGISTRO MA-05/230317-OPA-TLP-24/011015, Reglamento Interior de la Administración Pública del Distrito Federal.	VIABLE. El proyecto que se dictamina para consulta se pretende ejecutar en una zona territorial con Uso de Suelo Urbano (PDDUT), con una zonificación (H3/30/B), identificado dentro de un área de la vía pública según el Programa Delegacional de Desarrollo Urbano de Tlalpan, considerado como un bien de dominio público de uso común propiedad del Gobierno de la Ciudad de México, en términos de lo establecido en los artículos 1, 2, 3, 4 fracción I, 16, fracción II y III, 19 de la Ley de Régimen Patrimonial y del Servicio Público y que, al tratarse de una obra pública, se ajusta a lo establecido en el artículo 62 fracción VIII de Reglamento de Construcciones para el Distrito Federal.
51	IECM/DD14/0104	12-004	AMPLIACION MIGUEL HIDALGO 4A SECC	Obras y servicios	REHABILITACIÓN DE FACHADA CON MURO DE IDENTIFICACIÓN PARA "EL MERCADO 10 DE MAYO"	DESARROLLO Y OBRA DE LA REHABILITACIÓN DE LA FACHADA CON MURO DE IDENTIFICACIÓN PARA EL MERCADO 10 DE MAYO, CON PINTURA, ROTULACIÓN DE LOCALES Y EL MURO DE IDENTIFICACIÓN CON ESTRUCTURA METÁLICA INCLUYENDO LUMINARIAS EXTERIORES.	AVENIDA 1, ENTRE 5 Y 6	VIABLE. MANUAL ADMINISTRATIVO DEL ÓRGANO POLÍTICO-ADMINISTRATIVO EN TIALPAN CON NÚMERO DE REGISTRO MA-05/230317-OPA-TLP-24/011015, Reglamento Interior de la Administración Pública del Distrito Federal.	VIABLE. El proyecto que se dictamina para consulta se pretende ejecutar en una zona territorial con Uso de Suelo Urbano (PDDUT), con una zonificación (H3/30/B), identificado dentro de un área de la vía pública según el Programa Delegacional de Desarrollo Urbano de Tlalpan, considerado como un bien de dominio público de uso común propiedad del Gobierno de la Ciudad de México, en términos de lo establecido en los artículos 1, 2, 3, 4 fracción I, 16, fracción II y III, 19 de la Ley de Régimen Patrimonial y del Servicio Público y que, al tratarse de una obra pública, se ajusta a lo establecido en el artículo 62 fracción VIII de Reglamento de Construcciones para el Distrito Federal.
52	IECM/DD14/0105	12-095	MIGUEL HIDALGO	Obras y servicios	CÁMARAS DE CIRCUITO CERRADO EN 1A. CERRADA DE CORREGIDORA Y TENANCALCO	ADQUISICIÓN E INSTALACIÓN DE CÁMARAS DE CIRCUITO CERRADO EN 1A. CERRADA DE CORREGIDORA Y TENANCALCO	1A. CERRADA DE CORREGIDORA Y TENANCALCO	VIABLE. MANUAL ADMINISTRATIVO DEL ÓRGANO POLÍTICO-ADMINISTRATIVO EN TIALPAN CON NÚMERO DE REGISTRO MA-05/230317-OPA-TLP-24/011015, Reglamento Interior de la Administración Pública del Distrito Federal.	VIABLE. Condicionado a cámaras de circuito cerrado conectadas a un centro de grabación operado por la ciudadanía, con el objetivo de aportar pruebas en casos de investigación de ilícitos; lo anterior, debido a que las cámaras de seguridad son competencia de la SSP. y el CS no autoriza a los particulares a acceder a la plataforma de las cámaras, ni permite la incorporación de otro tipo de equipos; de conformidad con el decreto de fecha 22 de junio del 2009, mismo que establece que la coordinación del sistema de cámaras de seguridad es una atribución del CENTRO DE COMANDO, CONTROL, CÓMPUTO, COMUNICACIONES Y CONTACTO CIUDADANO DE LA CIUDAD DE MÉXICO.






53	IECM/DD14/0106	12-002	AMPLIACION MIGUEL HIDALGO 2A SECC	Equipamiento urbano	CALENTADOR SOLAR E INSTALACIÓN PARA JUAN SEGURA GUTIÉRREZ, ENTRE CORREGIDORA Y CONSTITUCIÓN	ADQUISICIÓN E INSTALACIÓN DE CALENTADORES SOLARES CON CAPACIDAD DE 6-8 PERSONA PARA MI CALLE QUE ESTA EN CORREGIDORA ENTRE GARCÍA DURANGO (DANDO PRIORIDAD A MAYOR NÚMERO DE PERSONAS)	CORREGIDORA Y GARCÍA DURANGO, ENTRE JUAN SEGURA GUTIÉRREZ	VIABLE. MANUAL ADMINISTRATIVO DEL ÓRGANO POLÍTICO-ADMINISTRATIVO EN TLALPAN CON NÚMERO DE REGISTRO MA-05/230317-OPA-TLP-24/011015, Reglamento Interior de la Administración Pública del Distrito Federal.	VIABLE. El proyecto que se dictamina para consulta se pretende ejecutar en una zona territorial con Uso de Suelo Urbano (PDDUT), con una zonificación (H3/40/MB), según el Programa Delegacional de Desarrollo Urbano de Tlalpan, se ajusta a lo establecido en el artículo 62 fracción VIII de Reglamento de Construcciones para el Distrito Federal.
54	IECM/DD14/0107	12-095	MIGUEL HIDALGO	Infraestructura	ARCO DE ESTRUCTURA METÁLICA EN LA PENDIENTE DE LA CALLE CORREGIDORA ENTRE HIDALGO Y MORELOS	EVITAR EL ACCESO A VEHÍCULOS PESADOS, ASÍ EVITANDO ACCIDENTES CON SEÑALIZACIONES PREVIAS, ESPECIFICANDO LA ALTURA DEL ARCO DE AMBOS LADOS TANTO EN INFERIOR Y SUPERIOR	PENDIENTE DE CORREGIDORA, HIDALGO Y MORELOS	VIABLE. MANUAL ADMINISTRATIVO DEL ÓRGANO POLÍTICO-ADMINISTRATIVO EN TLALPAN CON NÚMERO DE REGISTRO MA-05/230317-OPA-TLP-24/011015, Reglamento Interior de la Administración Pública del Distrito Federal.	NO VIABLE. Con fundamento en el artículo 110 del Reglamento para el Ordenamiento del Paisaje Urbano del Distrito Federal, mismo que establece que se prohíbe la instalación de elementos de mobiliario urbano que no cumplen con el presente Reglamento y demás disposiciones jurídicas y administrativas aplicables; y en el artículo 3, fracción XLVIII, define vía pública como el espacio de uso común que por disposición de la administración pública del Distrito Federal, se encuentre destinado al libre tránsito de conformidad con las Leyes y Reglamentos de la materia, así como todo inmueble que de hecho de destine para ese fin. La vía pública esta limitada por el plano virtual vertical sobre la traza del alineamiento oficial o lindero de dicha vía pública, es el caso que el proyecto establece una limitación al libre tránsito.
55	IECM/DD14/0108	12-082	LOMAS DE PADIERNA (AMPL)	Obras y servicios	PINTURA Y MANO DE OBRA A FACHADAS AMPLIACION LOMAS DE PADIERNA	COMPRA DE PINTURA PARA LAS FACHADAS DE LOS VECINOS DE LA COLONIA, ADEMÁS DE LA MANO DE OBRA	TODA LA COLONIA	VIABLE. MANUAL ADMINISTRATIVO DEL ÓRGANO POLÍTICO-ADMINISTRATIVO EN TLALPAN CON NÚMERO DE REGISTRO MA-05/230317-OPA-TLP-24/011015, Reglamento Interior de la Administración Pública del Distrito Federal.	VIABLE. El proyecto que se dictamina para consulta se pretende ejecutar en una zona territorial con Uso de Suelo Urbano (PDDUT), con una zonificación (H3/30/B), según el Programa Delegacional de Desarrollo Urbano de Tlalpan, se ajusta a lo establecido en el artículo 62 fracción VIII de Reglamento de Construcciones para el Distrito Federal.
56	IECM/DD14/0109	12-082	LOMAS DE PADIERNA (AMPL)	Equipamiento urbano	CÁMARAS DE VIGILANCIA PARA TODA LA COLONIA	ADQUISICIÓN E INSTALACIÓN DE CÁMARAS DE VIGILANCIA EN PUNTOS ESTRATÉGICOS DE LA COLONIA CON SU RESPECTIVO MANTENIMIENTO CUANDO SE LE REQUIERA	DIVERSOS PUNTOS DE LA COLONIA	VIABLE. MANUAL ADMINISTRATIVO DEL ÓRGANO POLÍTICO-ADMINISTRATIVO EN TLALPAN CON NÚMERO DE REGISTRO MA-05/230317-OPA-TLP-24/011015, Reglamento Interior de la Administración Pública del Distrito Federal.	VIABLE. Condicionado a cámaras de circuito cerrado conectadas a un centro de grabación operado por la ciudadanía, con el objetivo de aportar pruebas en casos de investigación de ilícitos; lo anterior, debido a que las cámaras de seguridad son competencia de la SSP, y el C5 no autoriza a los particulares a acceder a la plataforma de las cámaras, ni permite la incorporación de otro tipo de equipos; de conformidad con el decreto de fecha 22 de junio del 2009, mismo que establece que la coordinación del sistema de cámaras de seguridad es una atribución del CENTRO DE COMANDO, CONTROL, CÓMPUTO, COMUNICACIONES Y CONTACTO CIUDADANO DE LA CIUDAD DE MÉXICO.
57	IECM/DD14/0110	12-082	LOMAS DE PADIERNA (AMPL)	Obras y servicios	IMPERMEABILIZACIÓN PARA AZOTÉAS DE LOS VECINOS DE LA COLONIA	COMPRA Y MANO DE OBRA DE IMPERMEABILIZANTES PARA LOS TECHOS DE LAS CASAS DE LOS VECINOS DE LA COLONIA LOMAS DE PADIERNA-AMPLIACIÓN	TODA LA COLONIA	VIABLE. MANUAL ADMINISTRATIVO DEL ÓRGANO POLÍTICO-ADMINISTRATIVO EN TLALPAN CON NÚMERO DE REGISTRO MA-05/230317-OPA-TLP-24/011015, Reglamento Interior de la Administración Pública del Distrito Federal.	VIABLE. El proyecto que se dictamina para consulta se pretende ejecutar en una zona territorial con Uso de Suelo Urbano (PDDUT), con una zonificación (H3/30/B), se ajusta a lo establecido en el artículo 62 fracción VIII de Reglamento de Construcciones para el Distrito Federal.



58	IECM/DD14/0111	12-082	LOMAS DE PADIERNA (AMPL)	Equipamiento urbano	JUEGOS INFANTILES EN DEPORTIVO LOMAS BALANCÁN	ADQUISICIÓN E INSTALACIÓN DE JUEGOS INFANTILES DE PLÁSTICO DURABLE Y RESISTENTE PARA EL DEPORTIVO LOMAS-BALANCÁN QUE SIRVAN COMO UN ESPACIO DE ESPARCIMIENTO PARA LOS NIÑOS	KINCHIL Y BALANCÁN, HUEHUETAIN	VIABLE. MANUAL ADMINISTRATIVO DEL ÓRGANO POLÍTICO-ADMINISTRATIVO EN TIALPAN CON NÚMERO DE REGISTRO MA-05/230317-OPA-TLP-24/011015, Reglamento Interior de la Administración Pública del Distrito Federal.	VIABLE. El proyecto que se dictamina para consulta se pretende ejecutar en una zona territorial con Uso de Suelo Urbano (PDDU), con una zonificación (CB3/3/B), en un espacio donde se prestan Servicios Públicos, considerado como un bien de dominio público de uso común propiedad del Gobierno de la Ciudad de México, en términos de lo establecido en los artículos 1, 2, 3, 4 fracción I, 16, fracción II y III, 19 de la Ley de Régimen Patrimonial y del Servicio Público y que, al tratarse de una obra pública, se ajusta a lo establecido en el artículo 62 fracción VIII de Reglamento de Construcciones para el Distrito Federal.	VIA
59	IECM/DD14/0112	12-082	LOMAS DE PADIERNA (AMPL)	Obras y servicios	CAPTACIÓN DE AGUA PLUVIAL PARA USO DOMÉSTICO EN TODA LA COLONIA	ADQUISICIÓN DE INSTALACIÓN DE CANALETAS EN TECHOS C/RESPECTIVO TINACO-CISTERNA Y PURIFICADOR DE AGUA P/VECINOS DE LA COLONIA	TODA LA COLONIA AMPLIACIÓN LOMAS DE PADIERNA	VIABLE. MANUAL ADMINISTRATIVO DEL ÓRGANO POLÍTICO-ADMINISTRATIVO EN TIALPAN CON NÚMERO DE REGISTRO MA-05/230317-OPA-TLP-24/011015, Reglamento Interior de la Administración Pública del Distrito Federal.	VIABLE. El proyecto que se dictamina para consulta se pretende ejecutar en una zona territorial con Uso de Suelo Urbano (PDDUT), con una zonificación (H3/30/B), según el Programa Delegacional de Desarrollo Urbano de Tlalpan, al tratarse de una obra pública, se ajusta a lo establecido en el artículo 62 fracción VIII de Reglamento de Construcciones para el Distrito Federal.	VIA
60	IECM/DD14/0113	12-127	POPULAR STA TERESA	Obras y servicios	RAMPAS PARA LA ESCUELA CENTRO DE ATENCIÓN MÚLTIPLE 64	CONSTRUCCIÓN Y ADAPTACIÓN DE RAMPAS EN LA ESCUELA DE NIÑOS ESPECIALES CENTRO DE ATENCIÓN MÚLTIPLE 64 CON SUS RESPECTIVOS BARANDALES PARA QUE LOS NIÑOS TENGAN LA FACILIDAD EN CASO DE INCENDIO, TEMBLORES, ETC., O ALGUNA EMERGENCIA.	LABNA Y LA BARDA, YOBAIN	VIABLE. MANUAL ADMINISTRATIVO DEL ÓRGANO POLÍTICO-ADMINISTRATIVO EN TIALPAN CON NÚMERO DE REGISTRO MA-05/230317-OPA-TLP-24/011015, Reglamento Interior de la Administración Pública del Distrito Federal.	VIABLE. El proyecto que se dictamina para consulta se pretende ejecutar en una zona territorial con Uso de Suelo Urbano (PDDUT), con una zonificación (H3/30/B), en un inmueble que presta Servicios Públicos, considerado como un bien de dominio público de uso común propiedad del Gobierno de la Ciudad de México, en términos de lo establecido en los artículos 1, 2, 3, 4 fracción I, 16, fracción II y III, 19 de la Ley de Régimen Patrimonial y del Servicio Público y que, al tratarse de una obra pública, se ajusta a lo establecido en el artículo 62 fracción VIII de Reglamento de Construcciones para el Distrito Federal. Condicionado al visto bueno de la escuela.	VIA
61	IECM/DD14/0114	12-214	PEDREGAL DE SN NICOLAS 4A SECC II	Equipamiento urbano	APLANADO Y PINTURA DE FACHADAS DE LA COLONIA PEDREGAL 4-II	APLANAR Y PINTAR LAS FACHADAS DE ALGUNAS CASAS DENTRO DE LA COLONIA ENTRE LAS CALLES DZITAS, HOCABA TECOH Y TIXMEHUAC	DZITAS, SISAL, MANI, CHUBURNA, KANTUNIL, KOPOMA TINUM Y TECOH, ENTRE HOCABA Y TIXMEHUAC	VIABLE. MANUAL ADMINISTRATIVO DEL ÓRGANO POLÍTICO-ADMINISTRATIVO EN TIALPAN CON NÚMERO DE REGISTRO MA-05/230317-OPA-TLP-24/011015, Reglamento Interior de la Administración Pública del Distrito Federal.	VIABLE. El proyecto que se dictamina para consulta se pretende ejecutar en una zona territorial con Uso de Suelo Urbano (PDDUT), con una zonificación (H3/30/B), según el Programa Delegacional de Desarrollo Urbano de Tlalpan, al tratarse de una obra pública, se ajusta a lo establecido en el artículo 62 fracción VIII de Reglamento de Construcciones para el Distrito Federal.	VIA
62	IECM/DD14/0115	12-214	PEDREGAL DE SN NICOLAS 4A SECC II	Equipamiento urbano	LUMINARIA DE POSTE CORTO (2 METROS) EN LA CALLE DE DZITAS ENTRE HOCABA Y DZEMUL	LUMINARIA DE TIPO LED. ADQUIRIRLAS E INSTALARLAS EN POSTES CORTOS DE 2 METROS SOBRE CALLE DZITAS.	HOCABA Y DZEMUL, ENTRE DZITAS	VIABLE. MANUAL ADMINISTRATIVO DEL ÓRGANO POLÍTICO-ADMINISTRATIVO EN TIALPAN CON NÚMERO DE REGISTRO MA-05/230317-OPA-TLP-24/011015, Reglamento Interior de la Administración Pública del Distrito Federal.	VIABLE. El proyecto que se dictamina para consulta se pretende ejecutar en una zona territorial con Uso de Suelo Urbano (PDDUT), con una zonificación (H3/30/B), se ajusta a lo establecido en el artículo 62 fracción VIII de Reglamento de Construcciones para el Distrito Federal.	VIA




63	IECM/DD14/0116	12-198	VISTAS DEL PEDREGAL	Equipamiento urbano	LUMINARIA CON POSTE EN CALLE CHABACANO ENTRE NARANJOS Y TOTOLAPAN	LUMINARIAS CON POSTES PARA VISIBILIDAD A UNA DISTANCIA PERTINENTE EN LO LARGO DE LA CALLE, CON FAROLES - REFLECTORES EN LA CALLE CHABACANO, INCLUYENDO LA PARTE DE LAS ESCALERAS	NARANJOS Y TOTOLAPAN, ENTRE CHABACANO	VIABLE. MANUAL ADMINISTRATIVO DEL ÓRGANO POLÍTICO-ADMINISTRATIVO EN TIALPAN CON NÚMERO DE REGISTRO MA-05/230317-OPA-TLP-24/011015, Reglamento Interior de la Administración Pública del Distrito Federal.	VIABLE. El proyecto que se dictamina para consulta se pretende ejecutar en una zona territorial con Uso de Suelo Urbano (PDDUT), con una zonificación (H3/30/B), se ajusta a lo establecido en el artículo 62 fracción VIII de Reglamento de Construcciones para el Distrito Federal.	VIAB
64	IECM/DD14/0117	12-181	TORRES DE PADIERNA	Equipamiento urbano	CALENTADORES SOLARES PARA TODA LA COLONIA DE TORRES DE PADIERNA	ADQUIRIR E INSTALAR LOS CALENTADORES SOLARES EN LOS DOMICILIOS QUE CUMPLAN CON LOS REQUISITOS.	COLONIA TORRES DE PADIERNA	VIABLE. MANUAL ADMINISTRATIVO DEL ÓRGANO POLÍTICO-ADMINISTRATIVO EN TIALPAN CON NÚMERO DE REGISTRO MA-05/230317-OPA-TLP-24/011015, Reglamento Interior de la Administración Pública del Distrito Federal.	VIABLE. El proyecto que se dictamina para consulta se pretende ejecutar en una zona territorial con Uso de Suelo Urbano (PDDUT), con una zonificación (H3/30/B), se ajusta a lo establecido en el artículo 62 fracción VIII de Reglamento de Construcciones para el Distrito Federal.	VIAB
65	IECM/DD14/0118	12-181	TORRES DE PADIERNA	Equipamiento urbano	CALENTADORES SOLARES EN CALLES DE TUNKAS, HOCABA Y KONKAL ENTRE CHICOASEN Y SACALUM	ADQUISICIONES E INSTALACIONES DE CALENTADORES SOLARES EN LOS DOMICILIOS QUE CUMPLAN CON LOS REQUERIMIENTOS EN CALLES TUNKAS, HOCABA Y KONKAL ENTRE CHICOASEN Y SACALUM.	CHICOASEN Y SACALUM, ENTRE TUNKAS, HOCABA Y KONKAL	VIABLE. MANUAL ADMINISTRATIVO DEL ÓRGANO POLÍTICO-ADMINISTRATIVO EN TIALPAN CON NÚMERO DE REGISTRO MA-05/230317-OPA-TLP-24/011015, Reglamento Interior de la Administración Pública del Distrito Federal.	VIABLE. El proyecto que se dictamina para consulta se pretende ejecutar en una zona territorial con Uso de Suelo Urbano (PDDUT), con una zonificación (H3/30/B), se ajusta a lo establecido en el artículo 62 fracción VIII de Reglamento de Construcciones para el Distrito Federal.	VIAB
66	IECM/DD14/0119	12-087	LOS ENCINOS	Equipamiento urbano	LUMINARIAS DE TIPO MÉNSULA AL INTERIOR DE TODA LA COLONIA	ADQUISICIÓN E INSTALACIÓN DE LAS LUMINARIAS AL INTERIOR DE TODA LA COLONIA.	INTERIOR DE TODA LA COLONIA	VIABLE. MANUAL ADMINISTRATIVO DEL ÓRGANO POLÍTICO-ADMINISTRATIVO EN TIALPAN CON NÚMERO DE REGISTRO MA-05/230317-OPA-TLP-24/011015, Reglamento Interior de la Administración Pública del Distrito Federal.	VIABLE. El proyecto que se dictamina para consulta se pretende ejecutar en una zona territorial con Uso de Suelo Urbano (PDDUT), con una zonificación (H3/30/B), se ajusta a lo establecido en el artículo 62 fracción VIII de Reglamento de Construcciones para el Distrito Federal.	VIAB
67	IECM/DD14/0120	12-087	LOS ENCINOS	Equipamiento urbano	ADQUISICIÓN DE TINACOS Y CISTERNAS CON COLABORACIÓN CIUDADANA AL INTERIOR DE TODA LA COLONIA	ADQUISICIÓN DE TINACOS Y CISTERNAS CON COLABORACIÓN CIUDADANA	TODA LA COLONIA	VIABLE. MANUAL ADMINISTRATIVO DEL ÓRGANO POLÍTICO-ADMINISTRATIVO EN TIALPAN CON NÚMERO DE REGISTRO MA-05/230317-OPA-TLP-24/011015, Reglamento Interior de la Administración Pública del Distrito Federal.	VIABLE. El proyecto que se dictamina para consulta se pretende ejecutar en una zona territorial con Uso de Suelo Urbano (PDDUT), con una zonificación (H3/30/B), se ajusta a lo establecido en el artículo 62 fracción VIII de Reglamento de Construcciones para el Distrito Federal.	VIAB





68	IECM/DD14/0121	12-087	LOS ENCINOS	Equipamiento urbano	LUMINARIAS DE 7.5 MTS. DE ALTURA, ADQUISICIÓN E INSTALACIÓN EN LA COLONIA	ADQUISICIÓN DE LUMINARIAS DE 7.5 MTS, DE ALTURA E INSTALACIÓN AL INTERIOR DE TODA LA COLONIA	TODA LA COLONIA	VIABLE. MANUAL ADMINISTRATIVO DEL ÓRGANO POLÍTICO-ADMINISTRATIVO EN TLALPAN CON NÚMERO DE REGISTRO MA-05/230317-OPA-TLP-24/011015, Reglamento Interior de la Administración Pública del Distrito Federal.	VIABLE. El proyecto que se dictamina para consulta se pretende ejecutar en una zona territorial con Uso de Suelo Urbano (PDDUT), con una zonificación (H3/30/B), se ajusta a lo establecido en el artículo 62 fracción VIII de Reglamento de Construcciones para el Distrito Federal.	VIA
69	IECM/DD14/0122	12-087	LOS ENCINOS	Obras y servicios	BANQUETAS Y GUARNICIONES AL INTERIOR DE LA COLONIA	EN REPARAR LAS BANQUETAS Y GUARNICIONES EN MAL ESTADO Y TENER UNAS CALLES TRANSITABLES PARA LOS CUIDADANOS	TODA LA COLONIA	VIABLE. MANUAL ADMINISTRATIVO DEL ÓRGANO POLÍTICO-ADMINISTRATIVO EN TLALPAN CON NÚMERO DE REGISTRO MA-05/230317-OPA-TLP-24/011015, Reglamento Interior de la Administración Pública del Distrito Federal.	VIABLE. El proyecto que se dictamina para consulta se pretende ejecutar en una zona territorial con Uso de Suelo Urbano (PDDUT), con una zonificación (H3/30/B), identificado dentro de un área de la vía pública según el Programa Delegacional de Desarrollo Urbano de Tlalpan, en términos de lo establecido en los artículos 1, 2, 3, 4 fracción I, 16, fracción II y III, 19 de la Ley de Régimen Patrimonial y del Servicio Público y que, al tratarse de una obra pública, se ajusta a lo establecido en el artículo 62 fracción VIII de Reglamento de Construcciones para el Distrito Federal.	VIA
70	IECM/DD14/0123	12-212	LOMAS DE PADIERNA II	Equipamiento urbano	AULA DIGITAL PARA ESCUELA PRIMARIA INDIRA GANDHI	ADQUIRIR Y HABILITAR EL AULA CON EQUIPO DE COMPUTO E INMOBILIARIO Y REFORZAR PROTECCIÓN A LA MISMA.	ACANCEH Y TIZIMIN, ENTRE YUCALPETEN	VIABLE. MANUAL ADMINISTRATIVO DEL ÓRGANO POLÍTICO-ADMINISTRATIVO EN TLALPAN CON NÚMERO DE REGISTRO MA-05/230317-OPA-TLP-24/011015, Reglamento Interior de la Administración Pública del Distrito Federal.	VIABLE. El proyecto que se dictamina para consulta se pretende ejecutar en una zona territorial con Uso de Suelo Urbano (PDDUT), con una zonificación (E3/30), en un inmueble que presta Servicios Públicos, considerado como un bien de dominio público de uso común propiedad del Gobierno de la Ciudad de México, en términos de lo establecido en los artículos 1, 2, 3, 4 fracción I, 16, fracción II y III, 19 de la Ley de Régimen Patrimonial y del Servicio Público y que, al tratarse de una obra pública, se ajusta a lo establecido en el artículo 62 fracción VIII de Reglamento de Construcciones para el Distrito Federal. Condicionado al estar bueno de la escuela	VIA
71	IECM/DD14/0124	12-198	VISTAS DEL PEDREGAL	Obras y servicios	REHABILITACIÓN DE CALLE CON PAVIMENTO DE HIDROCONCRETO EN CAPULIN ENTRE NARANJOS Y F.F.C.C.	QUE RASPEN Y LEVANTEN EL PAVIMENTO ASFÁLTICO, QUE YA ESTA EN MUY MAL ESTADO, QUE EMPAREJEN Y QUE REPAVIMENTEN CON EL HIDROCONCRETO RESPETANDO EL ESPACIO DE LAS BANQUETAS	NARANJOS Y FFCC, ENTRE CAPULIN	VIABLE. MANUAL ADMINISTRATIVO DEL ÓRGANO POLÍTICO-ADMINISTRATIVO EN TLALPAN CON NÚMERO DE REGISTRO MA-05/230317-OPA-TLP-24/011015, Reglamento Interior de la Administración Pública del Distrito Federal.	VIABLE. El proyecto que se dictamina para consulta se pretende ejecutar en una zona territorial con Uso de Suelo Urbano (PDDUT), con una zonificación (H3/30/B), se ajusta a lo establecido en el artículo 62 fracción VIII de Reglamento de Construcciones para el Distrito Federal.	VIA
72	IECM/DD14/0125	12-166	SOLIDARIDAD	Actividades recreativas	REHABILITACIÓN DEL SENDERO DE USO PÚBLICO CONOCIDO COMO CIRUELOS CON MATERIAL ECOLOGICO	CONSISTE EN LA REHABILITACIÓN DEL SENDERO CONOCIDO COMO CIRUELOS, PARA FACILITAR SU RECORRIDO Y EVITAR EL DESLAVE DEL MISMO RECUBRIENDOLO CON MATERIALES NO AGRESIVOS AL ENTORNO COMO EMPEDRADO, ADQUINADO O HIDROCRETO	ENTRONQUE CON PICACHO AJUSCO, ENTRE EL SENDERO	VIABLE. MANUAL ADMINISTRATIVO DEL ÓRGANO POLÍTICO-ADMINISTRATIVO EN TLALPAN CON NÚMERO DE REGISTRO MA-05/230317-OPA-TLP-24/011015, Reglamento Interior de la Administración Pública del Distrito Federal.	NO VIABLE. El proyecto que se propone para consulta ciudadana se pretende ejecutar en una zona territorial con Uso de Suelo de Conservación (PGOEDF), con una zonificación (PE), para lo cual requieren previamente la Autorización en Materia de Impacto Ambiental expedida por la Dirección General de Regulación Ambiental de la Secretaría del Medio Ambiente, como lo establece el artículo 6 del Reglamento de Impacto Ambiental y Riesgo, mediante la presentación de un Estudio de Impacto Ambiental para la Evaluación por parte de la misma dependencia, en términos del Artículo 44 y 46 de la Ley Ambiental de Protección a la Tierra en el Distrito Federal. Además de lo anterior los Lineamiento Generales para el Uso del Suelo y la Conservación de los Recursos Naturales del Programa General de Ordenamiento Ecológico Programme establece que las obras o actividades que se pretendan realizar no tendrán un Uso Habitacional.	








73	IECM/DD14/0126	12-166	SOLIDARIDAD	Actividades recreativas	PASEOS EDUCATIVOS Y DE DIVERSIÓN A MUSEOS, TEATRO, CINE Y CENTROS DE DIVERSIÓN PRIVADOS	LOS PASEOS CUBRIRÁN LOS GASTOS DE TRANSPORTE, ENTRADAS Y CUALQUIER OTRO GASTO COMPROBABLE A LUGARES COMO SIX FLAGS, EL PAPALOTE MUSEO Y UNIVERSUM, PARA MENORES DE 18 AÑOS Y ADULTOS MAYORES	TODA LA COLONIA	VIABLE. MANUAL ADMINISTRATIVO DEL ÓRGANO POLÍTICO-ADMINISTRATIVO EN TLALPAN CON NÚMERO DE REGISTRO MA-05/230317-OPA-TLP-24/011015, Reglamento Interior de la Administración Pública del Distrito Federal.	VIABLE. MANUAL ADMINISTRATIVO DEL ÓRGANO POLÍTICO-ADMINISTRATIVO EN TLALPAN CON NÚMERO DE REGISTRO MA-05/230317-OPA-TLP-24/011015, Reglamento Interior de la Administración Pública del Distrito Federal.	VIA
74	IECM/DD14/0127	12-166	SOLIDARIDAD	Actividades culturales	JORNADAS DE ARTES Y OFICIOS PARA EL PÚBLICO EN GENERAL CON EL MATERIAL NECESARIO INCLUIDO	LA CONTRATACIÓN DE MAESTROS PROFESIONALES EN ARTES Y OFICIOS PARA QUE EL PÚBLICO EN GENERAL APRENDA UN MODO DE VIVIR DIGNO DE VIDA, CON EL MATERIAL INCLUIDO SEGÚN LO REQUIERA CADA CLASE	TODA LA COLONIA	VIABLE. MANUAL ADMINISTRATIVO DEL ÓRGANO POLÍTICO-ADMINISTRATIVO EN TLALPAN CON NÚMERO DE REGISTRO MA-05/230317-OPA-TLP-24/011015, Reglamento Interior de la Administración Pública del Distrito Federal.	VIABLE. MANUAL ADMINISTRATIVO DEL ÓRGANO POLÍTICO-ADMINISTRATIVO EN TLALPAN CON NÚMERO DE REGISTRO MA-05/230317-OPA-TLP-24/011015, Reglamento Interior de la Administración Pública del Distrito Federal.	VIA
75	IECM/DD14/0128	12-166	SOLIDARIDAD	Actividades deportivas	GIMNASIO AL AIRE LIBRE PARA TODO PÚBLICO SOBRE LA PICACHO AJUSCO Y CIRCUITO SOLIDARIDAD	ES UN GIMNASIO AL AIRE LIBRE DE ACERO TUBULAR PARA EJERCITARSE EL PÚBLICO GENERAL CON SU CORRESPONDIENTE LOZA DE CIMENTACIÓN AL PISO ENTRE CIRCUITO SOLIDARIDAD Y CARRETERA PICACHO AJUSCO EN LA CUCHILLA QUE FORMA EL PREDIO DE LA COMUNIDAD	PICACHO AJUSCO Y CIRCUITO SOLIDARIDAD	VIABLE. MANUAL ADMINISTRATIVO DEL ÓRGANO POLÍTICO-ADMINISTRATIVO EN TLALPAN CON NÚMERO DE REGISTRO MA-05/230317-OPA-TLP-24/011015, Reglamento Interior de la Administración Pública del Distrito Federal.	NO VIABLE. El proyecto que se propone para consulta ciudadana se pretende ejecutar en una zona territorial con Uso de Suelo de Conservación (PGOEDF), con una zonificación (PE), para lo cual requieren previamente la Autorización en Materia de Impacto Ambiental expedida por la Dirección General de Regulación Ambiental de la Secretaría del Medio Ambiente, como lo establece el artículo 6 del Reglamento de Impacto Ambiental y Riesgo, mediante la presentación de un Estudio de Impacto Ambiental para la Evaluación por parte de la misma dependencia, en términos del Artículo 44 y 46 de la Ley Ambiental de Protección a la Tierra en el Distrito Federal. Además de lo anterior los Lineamiento Generales para el Uso del Suelo y la Conservación de los Recursos Naturales del Programa General de Ordenamiento Ecológico Programe establece que las obras o actividades que se pretendan realizar no tendrán un Uso Habitacional.	VIA
76	IECM/DD14/0129	12-029	CRUZ DEL FAROL	Actividades recreativas	TALLERES Y ACTIVIDADES DEPORTIVAS EN EL DEPORTIVO UBICADO EN CERRO NEGRO ESQUINA MAGÜEY	TALLERES DE PSICOLOGIA Y NUTRICIÓN Y ACTIVIDADES DEPORTIVAS COMO CLASES DE TAE KWAN DO O ACONDICIONAMIENTO FÍSICO PARA TODA LA POBLACIÓN.	ESQUINA MAGÜEY, CERRO NEGRO	VIABLE. MANUAL ADMINISTRATIVO DEL ÓRGANO POLÍTICO-ADMINISTRATIVO EN TLALPAN CON NÚMERO DE REGISTRO MA-05/230317-OPA-TLP-24/011015, Reglamento Interior de la Administración Pública del Distrito Federal.	VIABLE. MANUAL ADMINISTRATIVO DEL ÓRGANO POLÍTICO-ADMINISTRATIVO EN TLALPAN CON NÚMERO DE REGISTRO MA-05/230317-OPA-TLP-24/011015, Reglamento Interior de la Administración Pública del Distrito Federal.	VIA
77	IECM/DD14/0130	12-029	CRUZ DEL FAROL	Equipamiento urbano	CALENTADORES SOLARES EN CALLE CRUZ DEL FAROL DE ESCALERILLAS A CALLE MAGÜEY	ADQUISICIÓN Y COLOCACIÓN DE CALENTADORES SOLARES	ENTRE ESCALERRILLAS Y CALLE MAGÜEY, CRUZ DEL FAROL	VIABLE. MANUAL ADMINISTRATIVO DEL ÓRGANO POLÍTICO-ADMINISTRATIVO EN TLALPAN CON NÚMERO DE REGISTRO MA-05/230317-OPA-TLP-24/011015, Reglamento Interior de la Administración Pública del Distrito Federal.	VIABLE. El proyecto que se dictamina para consulta se pretende ejecutar en una zona territorial con Uso de Suelo Urbano (PDDUT), con una zonificación (H3/30/B), identificado dentro de un área de la vía pública, se ajusta a lo establecido en el artículo 62 fracción VIII de Reglamento de Construcciones para el Distrito Federal.	VIA




78	IECM/DD14/0131	12-082	LOMAS DE PADIERNA (AMPL)	Equipamiento urbano	EQUIPAMIENTO PARA CENTRO DE SALUD DONDE ACTUALMENTE ES EL MODULO DE PARTICIPACIÓN CIUDADANA EN BALANCAN ESQ. TUMALAN	ADQUISICIÓN DE MOBILIARIO, MEDICAMENTOS E INSTRUMENTACIÓN PARA QUE SE PUEDA DAR SERVICIO DE SALUD A LOS HABITANTES DE LA COLONIA. AMPLIACIÓN LOMAS DE PADIERNA. ESTO SE REALIZARA EN EL ACTUAL MODULO DE PARTICIPACIÓN CIUDADANA, EL CUAL ESTA DESAPROVECHADO Y NO SE LE DA USO QUE AYUDE A LA COMUNIDAD.	BALANCAN Y TUMALAN	VIABLE. MANUAL ADMINISTRATIVO DEL ÓRGANO POLÍTICO-ADMINISTRATIVO EN TIALPAN CON NÚMERO DE REGISTRO MA-05/230317-OPA-TLP-24/011015, Reglamento Interior de la Administración Pública del Distrito Federal.	NO VIABLE. Los servicios de salud son del ámbito de competencia de la Secretaría de Salud de la Ciudad de México.
79	IECM/DD14/0132	12-158	SAN NICOLAS II	Prevención del delito	CÁMARAS DE VIGILANCIA DE VECINO A VECINO (EN CALLE LA ESCONDIDA)	CONSISTE EN INSTALAR CÁMARAS DE VIGILANCIA PROFESIONALES ESPARCIDAS EN LAS CALLES Y ZONAS MÁS PELIGROSAS DE LA COLONIA, PARA ASÍ OTORGARLE A LA COLONIA MÁS SEGURIDAD, SEGÚN LA NORMATIVA DEL IECM CONSIDERE MÁS ÓPTIMA Y APROPIADA PARA SU INSTALACIÓN.	LA ESCONDIDA AVENIDA BOSQUES Y CARRETERA PICACHO AJUSCO	VIABLE. MANUAL ADMINISTRATIVO DEL ÓRGANO POLÍTICO-ADMINISTRATIVO EN TIALPAN CON NÚMERO DE REGISTRO MA-05/230317-OPA-TLP-24/011015, Reglamento Interior de la Administración Pública del Distrito Federal.	VIABLE. Condicionado a cámaras de circuito cerrado conectadas a un centro de grabación operado por la ciudadanía, con el objetivo de aportar pruebas en casos de investigación de ilícitos; lo anterior, debido a que las cámaras de seguridad son competencia de la SSP, y el CS no autoriza a los particulares a acceder a la plataforma de las cámaras, ni permite la incorporación de otro tipo de equipos; de conformidad con el decreto de fecha 22 de junio del 2009, mismo que establece que la coordinación del sistema de cámaras de seguridad es una atribución del CENTRO DE COMANDO, CONTROL, CÓMPUTO, COMUNICACIONES Y CONTACTO CIUDADANO DE LA CIUDAD DE MÉXICO.
80	IECM/DD14/0133	12-213	PROYECTO DE SUBESTACIONES 4A SECC I	Equipamiento urbano	CALENTADORES SOLARES PARA LA CALLE TEMOZON ENTRE CALLES CONKAL Y FERROCARRIL DE CUERNAVACA	COMPRA, ADQUISICIÓN E INSTALACIÓN DE CALENTADORES SOLARES PARA LA CALLE TEMOZON ENTRE LAS CALLES CONKAL Y FERROCARRIL DE CUERNAVACA.	TEMOZON, CONKAL Y FERROCARRIL DE CUERNAVACA	VIABLE. MANUAL ADMINISTRATIVO DEL ÓRGANO POLÍTICO-ADMINISTRATIVO EN TIALPAN CON NÚMERO DE REGISTRO MA-05/230317-OPA-TLP-24/011015, Reglamento Interior de la Administración Pública del Distrito Federal.	VIABLE. El proyecto que se dictamina para consulta se pretende ejecutar en una zona territorial con Uso de Suelo Urbano (PDDUT), con una zonificación (H3/30/B), según el Programa Delegacional de Desarrollo Urbano de Tlalpan, al tratarse de una obra pública, se ajusta a lo establecido en el artículo 62 fracción VIII de Reglamento de Construcciones para el Distrito Federal.
81	IECM/DD14/0134	12-211	LOMAS DE PADIERNA I	Obras y servicios	BANQUETAS Y GUARNICIONES PARA LA CALLE DE BECAL ENTRE OPICHEN Y CACALCHEN	CONSTRUCCIÓN DE BANQUETAS Y GUARNICIONES PARA LA CALLE DE BECAL CON MATERIALES RESISTENTES Y DE CALIDAD.	BECAL, OPICHEN Y CACALCHEN	VIABLE. MANUAL ADMINISTRATIVO DEL ÓRGANO POLÍTICO-ADMINISTRATIVO EN TIALPAN CON NÚMERO DE REGISTRO MA-05/230317-OPA-TLP-24/011015, Reglamento Interior de la Administración Pública del Distrito Federal.	VIABLE. El proyecto que se dictamina para consulta se pretende ejecutar en una zona territorial con Uso de Suelo Urbano (PDDUT), con una zonificación (H3/30/B), según el Programa Delegacional de Desarrollo Urbano de Tlalpan, al tratarse de una obra pública, se ajusta a lo establecido en el artículo 62 fracción VIII de Reglamento de Construcciones para el Distrito Federal.
82	IECM/DD14/0135	12-066	JARDINES DEL AJUSCO	Actividades culturales	CONTRATACIÓN DE MAESTROS PROFESIONALES EN ÉTICA Y CIVICA PARA RECORRIDO DE ESCUELAS PRIMARIAS Y SECUNDARIAS	OCCUPAR LENDO DISPONIBLE PARA CONTRATACIÓN DE PROFESORES PROFESIONALES EN MATERIA CIVICA Y ÉTICA. ESCUELA POR ESCUELA PRIMARIAS/SEC.	ESCUELAS PRIMARIAS Y SECUNDARIAS	VIABLE. MANUAL ADMINISTRATIVO DEL ÓRGANO POLÍTICO-ADMINISTRATIVO EN TIALPAN CON NÚMERO DE REGISTRO MA-05/230317-OPA-TLP-24/011015, Reglamento Interior de la Administración Pública del Distrito Federal.	NO VIABLE. Es atribución de la Secretaría de Educación Pública el plan de estudio y los tiempos destinados a los horarios de clase; motivo por el cual no se garantiza su impartición.






83	IECM/DD14/0136	12-151	SAN JUAN TEPEXIMILPA	Equipamiento urbano	TINACOS PARA LOS COLONOS DE SAN JUAN TEPEXIMILPA	PROPORCIONAR UN TINACO A TODAS LAS FAMILIAS DE LA CALLE CASTRO BRITO Y TODA LA COLONIA	CASTRO BRITO Y TODA LA COLONIA	VIABLE. MANUAL ADMINISTRATIVO DEL ORGANISMO POLITICO-ADMINISTRATIVO EN TLALPAN CON NUMERO DE REGISTRO MA-05/230317-OPA-TLP-24/011015, Reglamento Interior de la Administración Pública del Distrito Federal.	VIABLE. El proyecto que se dictamina para consulta se pretende ejecutar en una zona territorial con Uso de Suelo Urbano (PDDUT), con una zonificación (H3/30/B), Programa Delegacional de Desarrollo Urbano de Tlalpan, al tratarse de una obra pública, se ajusta a lo establecido en el artículo 62 fracción VIII de Reglamento de Construcciones para el Distrito Federal.	VIABLE
84	IECM/DD14/0137	12-152	SAN JUAN TEPEXIMILPA (AMPL)	Infraestructura	CANCHA DE FRONTON ENTRE KARAYAS Y TLAPANECOS	ACONDICIONAR Y CONSTRUIR UNA CANCHA DE FRONTON, COMO ESPACIO RECREACION PARA TODA LA POBLACION.	KARAYAS Y TLAPANECOS	VIABLE. MANUAL ADMINISTRATIVO DEL ORGANISMO POLITICO-ADMINISTRATIVO EN TLALPAN CON NUMERO DE REGISTRO MA-05/230317-OPA-TLP-24/011015, Reglamento Interior de la Administración Pública del Distrito Federal.	NO VIABLE. LA OBRA PROPUESTA SE ENCUENTRA DEBAJO DE LAS LINEAS DE ALTA TENSION, Y CON BASE A LA NORMATIVIDAD DE COMISION FEDERAL DE ELECTRICIDAD REFERENCIA NRF-014-CFE, MISMA QUE ESTABLECE QUE "DENTRO DEL AREA QUE OCUPA EL DERECHO DE VIA NO DEBEN EXISTIR OBSTACULOS NI CONSTRUCCIONES DE NINGUNA NATURALEZA... U OTRO MEDIO QUE PONGA EN RIESGO LA OPERACION CONFIABLE DE LAS LINEAS DE TRANSMISION, EL PROYECTO NO RESULTA VIABLE.	VIABLE
85	IECM/DD14/0138	12-152	SAN JUAN TEPEXIMILPA (AMPL)	Equipamiento urbano	LUMINARIAS PARA LA COLONIA AMPLIACION SAN JUAN TEPEXIMILPA	HABILITAR NUEVAMENTE TODO EL ALUMBRADO PUBLICO.	TODA LA COLONIA	VIABLE. MANUAL ADMINISTRATIVO DEL ORGANISMO POLITICO-ADMINISTRATIVO EN TLALPAN CON NUMERO DE REGISTRO MA-05/230317-OPA-TLP-24/011015, Reglamento Interior de la Administración Pública del Distrito Federal.	VIABLE. El proyecto que se dictamina para consulta se pretende ejecutar en una zona territorial con Uso de Suelo Urbano (PDDUT), con una zonificación (H3/30/B), Programa Delegacional de Desarrollo Urbano de Tlalpan, al tratarse de una obra pública, se ajusta a lo establecido en el artículo 62 fracción VIII de Reglamento de Construcciones para el Distrito Federal.	VIABLE
86	IECM/DD14/0139	12-152	SAN JUAN TEPEXIMILPA (AMPL)	Infraestructura	DESARROLLO DE AREA RECREATIVA EN IXCATECOS ESQUINA KARAYAS	ACONDICIONAR, ADQUIRIR Y REMODELAR AREA COMUN PARA PONER BANCAS Y MESAS PARA JUEGOS DE MESA.	IXCATECOS, ESQUINA KARAYAS	VIABLE. MANUAL ADMINISTRATIVO DEL ORGANISMO POLITICO-ADMINISTRATIVO EN TLALPAN CON NUMERO DE REGISTRO MA-05/230317-OPA-TLP-24/011015, Reglamento Interior de la Administración Pública del Distrito Federal.	NO VIABLE. LA OBRA PROPUESTA SE ENCUENTRA DEBAJO DE LAS LINEAS DE ALTA TENSION, Y CON BASE A LA NORMATIVIDAD DE COMISION FEDERAL DE ELECTRICIDAD REFERENCIA NRF-014-CFE, MISMA QUE ESTABLECE QUE "DENTRO DEL AREA QUE OCUPA EL DERECHO DE VIA NO DEBEN EXISTIR OBSTACULOS NI CONSTRUCCIONES DE NINGUNA NATURALEZA... U OTRO MEDIO QUE PONGA EN RIESGO LA OPERACION CONFIABLE DE LAS LINEAS DE TRANSMISION, EL PROYECTO NO RESULTA VIABLE.	VIABLE
87	IECM/DD14/0140	12-152	SAN JUAN TEPEXIMILPA (AMPL)	Equipamiento urbano	CALENTADORES SOLARES PARA IXCATECOS, AMPLIACION TEPEXIMILPA	ADQUISICION, INSTALACION Y REPARTICION DE LOS CALENTADORES SOLARES, A PARTIR DE IXCATECOS MZA. 26 LT. 7.	ANDADOR 3 Y ANDADOR 2, IXCATECOS	VIABLE. MANUAL ADMINISTRATIVO DEL ORGANISMO POLITICO-ADMINISTRATIVO EN TLALPAN CON NUMERO DE REGISTRO MA-05/230317-OPA-TLP-24/011015, Reglamento Interior de la Administración Pública del Distrito Federal.	VIABLE. El proyecto que se dictamina para consulta se pretende ejecutar en una zona territorial con Uso de Suelo Urbano (PDDUT), con una zonificación (H3/30/B), Programa Delegacional de Desarrollo Urbano de Tlalpan, al tratarse de una obra pública, se ajusta a lo establecido en el artículo 62 fracción VIII de Reglamento de Construcciones para el Distrito Federal.	VIABLE





88	IECM/DD14/0141	12-033	DIAMANTE	Infraestructura	ESPACIO RECREATIVO PARA MASCOTA EN LA COLONIA EL DIAMANTE	ACONDICIONAR Y ADQUIRIR BEBEDEROS, DEPOSITOS PARA LA BASURA, JUEGOS PARA MASCOTAS	AV. TORRES, AGUAMARINA Y ZAFIRO	VIABLE. MANUAL ADMINISTRATIVO DEL ORGANISMO POLITICO-ADMINISTRATIVO EN TIALPAN CON NUMERO DE REGISTRO MA-05/230317-OPA-TLP-24/011015, Reglamento Interior de la Administración Pública del Distrito Federal.	NO VIABLE. El proyecto que se propone para consulta ciudadana se pretende ejecutar en una zona territorial con Uso de Suelo de Conservación (PGOEDF), con una zonificación (PE), para lo cual requieren previamente la Autorización en Materia de Impacto Ambiental expedida por la Dirección General de Regulación Ambiental de la Secretaría del Medio Ambiente, como lo establece el artículo 6 del Reglamento de Impacto Ambiental y Riesgo, mediante la presentación de un Estudio de Impacto Ambiental para la Evaluación por parte de la misma dependencia, en términos del Artículo 44 y 46 de la Ley Ambiental de Protección a la Tierra en el Distrito Federal. Además de lo anterior, los Lineamiento Generales para el Uso del Suelo y la Conservación de los Recursos Naturales del Programa General de Ordenamiento Ecológico Programme establece que las obras o actividades que se pretendan realizar no tendrán un Uso Habitacional.
89	IECM/DD14/0142	12-221	LOMA BONITA-AMPLIACION TEPEXIMILPA	Obras y servicios	REENCARPETAMIENTO DE LA CALLE JUSTO SIERRA HASTA LA CALLE FRANCISCO BOCANEGRA	REENCARPETAR EL TRAMO DEFECTUOSO DE LA CALLE JUSTO SIERRA HASTA LA CALLE FRANCISCO BOCA NEGRA	AV. ALVARO OBREGON, AQUILES SERDAN Y JUSTO SIERRA Y FRANCISCO BOCA NEGRA	VIABLE. MANUAL ADMINISTRATIVO DEL ORGANISMO POLITICO-ADMINISTRATIVO EN TIALPAN CON NUMERO DE REGISTRO MA-05/230317-OPA-TLP-24/011015, Reglamento Interior de la Administración Pública del Distrito Federal.	VIABLE. El proyecto que se dictamina para consulta se pretende ejecutar en una zona territorial con Uso de Suelo Urbano (PDDUT), con una zonificación (H3/40/B), Programa Delegacional de Desarrollo Urbano de Tlalpan, al tratarse de una obra pública, se ajusta a lo establecido en el artículo 62 fracción VIII de Reglamento de Construcciones para el Distrito Federal.
90	IECM/DD14/0143	12-221	LOMA BONITA-AMPLIACION TEPEXIMILPA	Equipamiento urbano	CAPTACIÓN DE AGUA PLUVIAL EN CONTENEDORES DOMICILIOS POR DOMICILIO EN LA COLONIA LOMA BONITA Y AMPLIACIÓN TEPEXIMILPA	ADQUISICIÓN, INSTALACIÓN Y REPARTICIÓN DE CONTENEDORES PARA CAPTACIÓN DE AGUA PLUVIAL	TODA LA COLONIA	VIABLE. MANUAL ADMINISTRATIVO DEL ORGANISMO POLITICO-ADMINISTRATIVO EN TIALPAN CON NUMERO DE REGISTRO MA-05/230317-OPA-TLP-24/011015, Reglamento Interior de la Administración Pública del Distrito Federal.	VIABLE. El proyecto que se dictamina para consulta se pretende ejecutar en una zona territorial con Uso de Suelo Urbano (PDDUT), con una zonificación (H3/40/B), Programa Delegacional de Desarrollo Urbano de Tlalpan, al tratarse de una obra pública, se ajusta a lo establecido en el artículo 62 fracción VIII de Reglamento de Construcciones para el Distrito Federal.
91	IECM/DD14/0144	12-171	TEPETONGO	Equipamiento urbano	CALENTADORES SOLARES PARA LA COMUNIDAD DE LA COLONIA TEPETONGO	UNA REPARTICIÓN DE CALENTADORES SOLARES, QUE SEA ADQUISICIÓN, INSTALACIÓN DE CALENTADORES SOLARES	AVENIDA TEPETONGO HASTA FLORES MAGON	VIABLE. MANUAL ADMINISTRATIVO DEL ORGANISMO POLITICO-ADMINISTRATIVO EN TIALPAN CON NUMERO DE REGISTRO MA-05/230317-OPA-TLP-24/011015, Reglamento Interior de la Administración Pública del Distrito Federal.	VIABLE. El proyecto que se dictamina para consulta se pretende ejecutar en una zona territorial con Uso de Suelo Urbano (PDDUT), con una zonificación (H2/40/M8), Programa Delegacional de Desarrollo Urbano de Tlalpan, al tratarse de una obra pública, se ajusta a lo establecido en el artículo 62 fracción VIII de Reglamento de Construcciones para el Distrito Federal.
92	IECM/DD14/0145	12-004	AMPLIACION MIGUEL HIDALGO 4A SECC	Equipamiento urbano	TINACOS PARA LOS HOGARES DE CALLE 4	ADQUISICIÓN DE TINACOS CON CAPACIDAD DE 1100 LITROS PARA LOS HOGARES DE CALLE 4, DANDO PRIORIDAD A LOS HOGARES CON MAYOR INTEGRANTES	AV. 1 Y NUNKINI, CALLE 4	VIABLE. MANUAL ADMINISTRATIVO DEL ORGANISMO POLITICO-ADMINISTRATIVO EN TIALPAN CON NUMERO DE REGISTRO MA-05/230317-OPA-TLP-24/011015, Reglamento Interior de la Administración Pública del Distrito Federal.	VIABLE. El proyecto que se dictamina para consulta se pretende ejecutar en una zona territorial con Uso de Suelo Urbano (PDDUT), con una zonificación (H3/40/B), Programa Delegacional de Desarrollo Urbano de Tlalpan, al tratarse de una obra pública, se ajusta a lo establecido en el artículo 62 fracción VIII de Reglamento de Construcciones para el Distrito Federal.







93	IECM/DD14/0146	12-095	MIGUEL HIDALGO	Infraestructura	INSTALACIÓN DE CÁMARAS DE VIGILANCIA EN LA CALLE GUADALAJARA ESQUINA CON CORREGIDORA	DICHA INSTALACIÓN DE LA CÁMARA AYUDARÍA A LA SEGURIDAD DE ESTA ZONA, YA QUE ES MUY TRANSITADA Y BRINDARÍA MAYOR SEGURIDAD A LOS LOCATARIOS, ESTUDIANTES, YA QUE ES ZONA ESCOLAR Y A LA POBLACIÓN EN GENERAL	CALLE GUADALAJARA, ESQUINA CON CORREGIDORA	VIABLE. MANUAL ADMINISTRATIVO DEL ÓRGANO POLÍTICO-ADMINISTRATIVO EN TIALPAN CON NÚMERO DE REGISTRO MA-05/230317-OPA-TLP-24/011015, Reglamento Interior de la Administración Pública del Distrito Federal.	VIABLE. Conducido a cámaras de circuito cerrado conectadas a un centro de grabación operado por la ciudadanía, con el objetivo de aportar pruebas en casos de investigación de ilícitos; lo anterior, debido a que las cámaras de seguridad son competencia de la SSP, y el CS no autoriza a los particulares a acceder a la plataforma de las cámaras, ni permite la incorporación de otro tipo de equipos; de conformidad con el decreto de fecha 22 de junio del 2009, mismo que establece que la coordinación del sistema de cámaras de seguridad es una atribución del CENTRO DE COMANDO, CONTROL, CÓMPUTO, COMUNICACIONES Y CONTACTO CIUDADANO DE LA CIUDAD DE MÉXICO.
94	IECM/DD14/0147	12-117	PEDREGAL DE SN NICOLAS 1A SECC	Equipamiento urbano	COLOCACIÓN DE MALLA CICLÓNICA EN CALLE CHINA (BALDIO) ENTRE HAMPOLOL Y OPICHEN	ADQUIRIR Y COLOCAR MALLA CICLÓNICA EN LA CALLE CHINA	CHINA, HAMPOLOL Y OPICHEN	VIABLE. MANUAL ADMINISTRATIVO DEL ÓRGANO POLÍTICO-ADMINISTRATIVO EN TIALPAN CON NÚMERO DE REGISTRO MA-05/230317-OPA-TLP-24/011015, Reglamento Interior de la Administración Pública del Distrito Federal.	NO VIABLE. Con fundamento en el artículo 110 del Reglamento para el Ordenamiento del Paisaje Urbano del Distrito Federal, mismo que establece que se prohíbe la instalación de elementos de mobiliario urbano que no cumplen con el presente Reglamento y demás disposiciones jurídicas y administrativas aplicables; y en el artículo 3, fracción XLVIII, define vía pública como el espacio de uso común que por disposición de la administración pública del Distrito Federal, se encuentre destinado al libre tránsito de conformidad con las Leyes y Reglamentos de la materia, así como todo inmueble que de hecho de destine para ese fin. La vía pública está limitada por el plano virtual vertical sobre la traza del alineamiento oficial o lindero de dicha vía pública, es el caso que el proyecto establece una limitación al libre tránsito y no se detecta algún espacio público que este destinado al equipamiento y se pueda resguardar.
95	IECM/DD14/0148	12-119	PEDREGAL DE SN NICOLAS 3A SECC	Obras y servicios	PAVIMENTACIÓN DE LA CALLE DZILAM ENTRE HOMUN Y FERROCARRIL DE CUERNAVACA	PAVIMENTACIÓN DE LA CALLE DZILAM CON CONCRETO ENTRE HOMUN Y FERROCARRIL DE CUERNAVACA	DZILAM, HOMUN Y FERROCARRIL DE CUERNAVACA	VIABLE. MANUAL ADMINISTRATIVO DEL ÓRGANO POLÍTICO-ADMINISTRATIVO EN TIALPAN CON NÚMERO DE REGISTRO MA-05/230317-OPA-TLP-24/011015, Reglamento Interior de la Administración Pública del Distrito Federal.	VIABLE. El proyecto que se dictamina para consulta se pretende ejecutar en una zona territorial con Uso de Suelo Urbano (PDDUT), con una zonificación (H3/40/B), Programa Delegacional de Desarrollo Urbano de Tlalpan, al tratarse de una obra pública, se ajusta a lo establecido en el artículo 62 fracción VIII de Reglamento de Construcciones para el Distrito Federal.
96	IECM/DD14/0149	12-211	LOMAS DE PADIERNA I	Actividades recreativas	CONTRATACIÓN DE MAESTROS DE TAI-CHI Y EQUIPAMIENTO PARA ADULTOS MAYORES EN CALLE TULUM ENTRE CACALCHEN Y CUZAMA	CONTRATACIÓN DE MAESTROS (AS) DE TAI-CHI POR UN PERIODO DE 6 MESES Y EQUIPAMIENTO (UNIFORMES, ABANICOS E INDUMENTARIA PARA ADULTOS MAYORES) EN CALLE TULUM ENTRE CACALCHEN Y CUZAMA	TULUM, CACALCHEN Y CUZAMA	VIABLE. MANUAL ADMINISTRATIVO DEL ÓRGANO POLÍTICO-ADMINISTRATIVO EN TIALPAN CON NÚMERO DE REGISTRO MA-05/230317-OPA-TLP-24/011015, Reglamento Interior de la Administración Pública del Distrito Federal.	VIABLE. Conducido a los Lineamientos o protocolos establecidos por el área ejecutora.
97	IECM/DD14/0150	12-118	PEDREGAL DE SN NICOLAS 2A SECC	Obras y servicios	PAVIMENTACIÓN DE LA CALLE ACANCEH ENTRE AV. MANI Y HOLCA	PAVIMENTACIÓN DE LA CALLE ACANCEH ENTRE LA AV. MANI Y HOLCA	AV. MANI Y HOLCA, ACANCEH	VIABLE. MANUAL ADMINISTRATIVO DEL ÓRGANO POLÍTICO-ADMINISTRATIVO EN TIALPAN CON NÚMERO DE REGISTRO MA-05/230317-OPA-TLP-24/011015, Reglamento Interior de la Administración Pública del Distrito Federal.	VIABLE. El proyecto que se dictamina para consulta se pretende ejecutar en una zona territorial con Uso de Suelo Urbano (PDDUT), con una zonificación (H3/30/B), Programa Delegacional de Desarrollo Urbano de Tlalpan, al tratarse de una obra pública, se ajusta a lo establecido en el artículo 62 fracción VIII de Reglamento de Construcciones para el Distrito Federal.



98	IECM/DD14/0151	12-029	CRUZ DEL FAROL	Obras y servicios	CAPTACIÓN DE AGUA PLUVIAL EN CALLE PUENTE ENTRE SAUZ TOSTADO Y CRUZ DEL FAROL	ADQUISICIÓN E INSTALACIÓN DE CAPTACIÓN DE AGUA PLUVIAL MEDIANTE CANALETAS, FILTROS Y TINACOS	PUENTE, SAUZ TOSTADO Y CRUZ DEL FAROL	VIABLE. MANUAL ADMINISTRATIVO DEL ÓRGANO POLÍTICO-ADMINISTRATIVO EN TIALPAN CON NÚMERO DE REGISTRO MA-05/230317-OPA-TLP-24/011015, Reglamento Interior de la Administración Pública del Distrito Federal.	VIABLE. El proyecto que se dictamina para consulta se pretende ejecutar en una zona territorial con Uso de Suelo Urbano (PDDUT), con una zonificación (H3/30/B) según el Programa Delegacional de Desarrollo Urbano de Tlalpan, se ajusta a lo establecido en el artículo 62 fracción VIII de Reglamento de Construcciones para el Distrito Federal.	VIA
99	IECM/DD14/0152	12-029	CRUZ DEL FAROL	Infraestructura	CALENTADORES SOLARES PARA LA COLONIA	LOS CALENTADORES SERÁN REPARTIDOS ENTRE LOS SORTEADOS DE UNA LISTA QUE PROVEA LA SOLICITANTE MIEMBRO DE LA COMUNIDAD PREVIA VALORACIÓN DE LA AUTORIDAD	TODA LA COLONIA	VIABLE. MANUAL ADMINISTRATIVO DEL ÓRGANO POLÍTICO-ADMINISTRATIVO EN TIALPAN CON NÚMERO DE REGISTRO MA-05/230317-OPA-TLP-24/011015, Reglamento Interior de la Administración Pública del Distrito Federal.	VIABLE. El proyecto que se dictamina para consulta se pretende ejecutar en una zona territorial con Uso de Suelo Urbano (PDDUT), con una zonificación (H3/30/B) según el Programa Delegacional de Desarrollo Urbano de Tlalpan, se ajusta a lo establecido en el artículo 62 fracción VIII de Reglamento de Construcciones para el Distrito Federal.	VIA
100	IECM/DD14/0153	12-101	MIRADOR II	Equipamiento urbano	CALENTADORES SOLARES PARA TODA LA COLONIA MIRADOR II	ADQUISICIÓN E INSTALACIÓN DE CALENTADORES SOLARES PARA TODA LA COLONIA MIRADOR II, ENTREGÁNDOSE MEDIANTE UN SORTEO	TODA LA COLONIA	VIABLE. MANUAL ADMINISTRATIVO DEL ÓRGANO POLÍTICO-ADMINISTRATIVO EN TIALPAN CON NÚMERO DE REGISTRO MA-05/230317-OPA-TLP-24/011015, Reglamento Interior de la Administración Pública del Distrito Federal.	VIABLE. El proyecto que se dictamina para consulta se pretende ejecutar en una zona territorial con Uso de Suelo Urbano (PDDUT), con una zonificación (H3/30/B) según el Programa Delegacional de Desarrollo Urbano de Tlalpan, se ajusta a lo establecido en el artículo 62 fracción VIII de Reglamento de Construcciones para el Distrito Federal.	VIA
101	IECM/DD14/0154	12-013	BELVEDERE	Equipamiento urbano	COLOCACIÓN DE LONARIO EN PATIO DE LA ESCUELA PRIMARIA SAÚL VENANCIO ANCHONDO LOZOYA	COMPRA E INSTALACIÓN DE LONAS Y ARREOS NECESARIOS PARA LA COLOCACIÓN DE LA MISMA	ANZAR Y PICACHO AJUSCO, HOPELCHEN	VIABLE. MANUAL ADMINISTRATIVO DEL ÓRGANO POLÍTICO-ADMINISTRATIVO EN TIALPAN CON NÚMERO DE REGISTRO MA-05/230317-OPA-TLP-24/011015, Reglamento Interior de la Administración Pública del Distrito Federal.	VIABLE. El proyecto que se dictamina para consulta se pretende ejecutar en una zona territorial con Uso de Suelo Urbano (PDDUT), con una zonificación (E3/30), en un inmueble que presta Servicios Públicos, considerado como un bien de dominio público de uso común propiedad del Gobierno de la Ciudad de México, en términos de lo establecido en los artículos 1, 2, 3, 4 fracción I, 16, fracción II y III, 19 de la Ley de Régimen Patrimonial y del Servicio Público y que, al tratarse de una obra pública, se ajusta a lo establecido en el artículo 62 fracción VIII de Reglamento de Construcciones para el Distrito Federal. Condicionado al visto bueno de la escuela.	VIA
102	IECM/DD14/0155	12-101	MIRADOR II	Equipamiento urbano	FILTROS DE AGUA POTABLE PARA LA COLONIA MIRADOR II	COMPRA Y REPARTICIÓN DE FILTROS DE LECHE BAJO POR SORTEO, PARA LA COLONIA MIRADOR II	TODA LA COLONIA	VIABLE. MANUAL ADMINISTRATIVO DEL ÓRGANO POLÍTICO-ADMINISTRATIVO EN TIALPAN CON NÚMERO DE REGISTRO MA-05/230317-OPA-TLP-24/011015, Reglamento Interior de la Administración Pública del Distrito Federal.	VIABLE. El proyecto que se dictamina para consulta se pretende ejecutar en una zona territorial con Uso de Suelo Urbano (PDDUT), con una zonificación (H3/30/B), en un inmueble que presta Servicios Públicos, considerado como un bien de dominio público de uso común propiedad del Gobierno de la Ciudad de México, en términos de lo establecido en los artículos 1, 2, 3, 4 fracción I, 16, fracción II y III, 19 de la Ley de Régimen Patrimonial y del Servicio Público y que, al tratarse de una obra pública, se ajusta a lo establecido en el artículo 62 fracción VIII de Reglamento de Construcciones para el Distrito Federal.	VIA



103	IECM/DD14/0156	12-101	MIRADOR II	Equipamiento urbano	CELDA FOTOVOLTAICAS PARA LA CALLE IZAMAL	COMPRA Y ADQUISICIÓN DE CELDAS FOTOVOLTAICAS Y SUS BATERIAS PARA LA REPARTICIÓN EN LA CALLE IZAMAL ENTRE CUERVO Y RUISEÑOR.	CUERVO Y RUISEÑOR, ENTRE IZAMAL	VIABLE. MANUAL ADMINISTRATIVO DEL ÓRGANO POLÍTICO-ADMINISTRATIVO EN TIALPAN CON NÚMERO DE REGISTRO MA-05/230317-OPA-TLP-24/011015, Reglamento Interior de la Administración Pública del Distrito Federal.	VIABLE. El proyecto que se dictamina para consulta se pretende ejecutar en una zona territorial con Uso de Suelo Urbano (PDDUT), con una zonificación (H3/30/B), en un inmueble que presta Servicios Públicos, considerado como un bien de dominio público de uso común propiedad del Gobierno de la Ciudad de México, en términos de lo establecido en los artículos 1, 2, 3, 4 fracción I, 16, fracción II y III, 19 de la Ley de Régimen Patrimonial y del Servicio Público y que, al tratarse de una obra pública, se ajusta a lo establecido en el artículo 62 fracción VIII de Reglamento de Construcciones para el Distrito Federal.
104	IECM/DD14/0157	12-198	VISTAS DEL PEDREGAL	Obras y servicios	RENOVACIÓN DE CALLE EMPEDRADA CAPULIN CON CONCRETO HIDRAULICO	RENOVAR LA CALLE PONIÉNDOLE CONCRETO HIDRAULICO REMOVIENDO EL EMPEDRADO DE LA CALLE CAPULIN	TOTOLAPAN Y NARANJOS, ENTRE CAPULIN	VIABLE. MANUAL ADMINISTRATIVO DEL ÓRGANO POLÍTICO-ADMINISTRATIVO EN TIALPAN CON NÚMERO DE REGISTRO MA-05/230317-OPA-TLP-24/011015, Reglamento Interior de la Administración Pública del Distrito Federal.	VIABLE. El proyecto que se dictamina para consulta se pretende ejecutar en una zona territorial con Uso de Suelo Urbano (PDDUT), con una zonificación (HC3/30/B), en un inmueble que presta Servicios Públicos, considerado como un bien de dominio público de uso común propiedad del Gobierno de la Ciudad de México, en términos de lo establecido en los artículos 1, 2, 3, 4 fracción I, 16, fracción II y III, 19 de la Ley de Régimen Patrimonial y del Servicio Público y que, al tratarse de una obra pública, se ajusta a lo establecido en el artículo 62 fracción VIII de Reglamento de Construcciones para el Distrito Federal.
105	IECM/DD14/0158	12-198	VISTAS DEL PEDREGAL	Infraestructura	CALENTADORES SOLARES PARA LAS CALLES: EJIDAL / VISTAS DE CUILOTEPEC / NARANJOS	EQUIPAR A LAS FAMILIAS DE BAJOS RECURSOS ADQUIRIR E INSTALAR LOS CALENTADORES SOLARES EN LOS DOMICILIOS QUE CUMPLAN LOS REQUISITOS.	NARANJOS Y AV. BOSQUES, ENTRE EJIDAL VISTAS DE CUILOTEPEC	VIABLE. MANUAL ADMINISTRATIVO DEL ÓRGANO POLÍTICO-ADMINISTRATIVO EN TIALPAN CON NÚMERO DE REGISTRO MA-05/230317-OPA-TLP-24/011015, Reglamento Interior de la Administración Pública del Distrito Federal.	VIABLE. El proyecto que se dictamina para consulta se pretende ejecutar en una zona territorial con Uso de Suelo Urbano (PDDUT), con una zonificación (HC3/30/B), en un inmueble que presta Servicios Públicos, considerado como un bien de dominio público de uso común propiedad del Gobierno de la Ciudad de México, en términos de lo establecido en los artículos 1, 2, 3, 4 fracción I, 16, fracción II y III, 19 de la Ley de Régimen Patrimonial y del Servicio Público y que, al tratarse de una obra pública, se ajusta a lo establecido en el artículo 62 fracción VIII de Reglamento de Construcciones para el Distrito Federal.
106	IECM/DD14/0159	12-198	VISTAS DEL PEDREGAL	Equipamiento urbano	CÁMARAS CON BOTÓN DE PÁNICO CON POSTES PARA LA COLONIA	ADQUIRIR DOS DE LOS POSTES, LAS CÁMARAS Y BOTONES DE PÁNICO PARA UNA MAYOR SEGURIDAD DE LA POBLACIÓN.	CICLOPISTA, EJIDAL Y CEIBA, ENTRE AV. BOSQUES	VIABLE. MANUAL ADMINISTRATIVO DEL ÓRGANO POLÍTICO-ADMINISTRATIVO EN TIALPAN CON NÚMERO DE REGISTRO MA-05/230317-OPA-TLP-24/011015, Reglamento Interior de la Administración Pública del Distrito Federal.	VIABLE. Condicionado a cámaras de circuito cerrado conectadas a un centro de grabación operado por la ciudadanía, con el objetivo de aportar pruebas en casos de investigación de ilícitos; lo anterior, debido a que las cámaras de seguridad son competencia de la SSP, y el CS no autoriza a los particulares a acceder a la plataforma de las cámaras, ni permite la incorporación de otro tipo de equipos; de conformidad con el decreto de fecha 22 de junio del 2009, mismo que establece que la coordinación del sistema de cámaras de seguridad es una atribución del CENTRO DE COMANDO, CONTROL, CÓMPUTO, COMUNICACIONES Y CONTACTO CIUDADANO DE LA CIUDAD DE MÉXICO.
107	IECM/DD14/0160	12-198	VISTAS DEL PEDREGAL	Obras y servicios	REPARACIÓN DE BANQUETAS EN AV. TOTOLAPAN ENTRE EJIDAL Y CEIBA	REPARACIÓN DE BANQUETAS EN LA AV. PRINCIPAL LA CUAL COLINDA CON LAS DEMÁS COLONIAS Y ES TRANSITO ESCOLAR. LLEVAR A DEFENSA LAS BANQUETAS.	TOTOLAPAN, ENTRE EJIDAL Y CEIBA	VIABLE. MANUAL ADMINISTRATIVO DEL ÓRGANO POLÍTICO-ADMINISTRATIVO EN TIALPAN CON NÚMERO DE REGISTRO MA-05/230317-OPA-TLP-24/011015, Reglamento Interior de la Administración Pública del Distrito Federal.	VIABLE. El proyecto que se dictamina para consulta se pretende ejecutar en una zona territorial con Uso de Suelo Urbano (PDDUT), con una zonificación (HC3/30/B), en un inmueble que presta Servicios Públicos, considerado como un bien de dominio público de uso común propiedad del Gobierno de la Ciudad de México, en términos de lo establecido en los artículos 1, 2, 3, 4 fracción I, 16, fracción II y III, 19 de la Ley de Régimen Patrimonial y del Servicio Público y que, al tratarse de una obra pública, se ajusta a lo establecido en el artículo 62 fracción VIII de Reglamento de Construcciones para el Distrito Federal.




108	IECM/DD14/0161	12-198	VISTAS DEL PEDREGAL	Equipamiento urbano	"DE CERCA A LOS CIUDADANOS" PARA TENER UN LUGAR DE ENCUENTRO CON LOS CIUDADANOS CON EQUIPAMIENTO DE UNAS AULAS EN NARANJOS.	EQUIPAR DE AULAS A LA COLONIA PARA REUNIRNOS CON LOS CIUDADANOS Y PODER TENER UN PUNTO DE ENCUENTRO PARA REALIZAR ACTIVIDADES, CULTURA, SALUD.	ESQUINA NARANJOS, CHIABACANO PREDIO ASIGNADO PARA LA COLONIA	VIABLE. MANUAL ADMINISTRATIVO DEL ÓRGANO POLÍTICO-ADMINISTRATIVO EN TIALPAN CON NÚMERO DE REGISTRO MA-05/230317-OPA-TLP-24/011015, Reglamento Interior de la Administración Pública del Distrito Federal.	VIABLE. El proyecto que se dictamina para consulta se pretende ejecutar en una zona territorial con Uso de Suelo Urbano (PDDUT), con una zonificación (HC3/30/B), en un inmueble que, se ajusta a lo establecido en el artículo 62 fracción VIII de Reglamento de Construcciones para el Distrito Federal.	VIA
109	IECM/DD14/0162	12-162	SANTISIMA TRINIDAD	Obras y servicios	REENCARPETAMIENTO Y BANQUETA EN LA COLONIA SANTISIMA TRINIDAD EN EL CIRCUITO TEPEXCUINCLE Y TEPECUILCO	REENCARPETAR Y TERMINAR LAS BANQUETAS YA QUE HACE AÑOS NO HAN DADO SUFICIENTE MANTENIMIENTO.	TEPECUILCO Y TEPEXCUINCLE	VIABLE. MANUAL ADMINISTRATIVO DEL ÓRGANO POLÍTICO-ADMINISTRATIVO EN TIALPAN CON NÚMERO DE REGISTRO MA-05/230317-OPA-TLP-24/011015, Reglamento Interior de la Administración Pública del Distrito Federal.	VIABLE. El proyecto que se dictamina para consulta se pretende ejecutar en una zona territorial con Uso de Suelo Urbano (PDDUT), con una zonificación (HC3/30/B), en un inmueble que, se ajusta a lo establecido en el artículo 62 fracción VIII de Reglamento de Construcciones para el Distrito Federal.	VIA
110	IECM/DD14/0163	12-162	SANTISIMA TRINIDAD	Infraestructura	CALENTADORES SOLARES PARA TEPEXCUINCLE EN SANTISIMA TRINIDAD EMPEZANDO POR MZA. 10 LT. 2	ADQUISICIÓN, INSTALACIÓN Y REPARTICIÓN DE CALENTADORES SOLARES EN LA COLONIA SANTISIMA TRINIDAD.	CIRCUITO TEPEXCUINCLE, ENTRE TEPEXCUINCLE MZA. 10 LT. 2	VIABLE. MANUAL ADMINISTRATIVO DEL ÓRGANO POLÍTICO-ADMINISTRATIVO EN TIALPAN CON NÚMERO DE REGISTRO MA-05/230317-OPA-TLP-24/011015, Reglamento Interior de la Administración Pública del Distrito Federal.	VIABLE. El proyecto que se dictamina para consulta se pretende ejecutar en una zona territorial con Uso de Suelo Urbano (PDDUT), con una zonificación (HC3/30/B), en un inmueble que, se ajusta a lo establecido en el artículo 62 fracción VIII de Reglamento de Construcciones para el Distrito Federal.	VIA
111	IECM/DD14/0164	12-003	AMPLIACION MIGUEL HIDALGO 3A SECC	Actividades recreativas	GIMNASIO AL AIRE LIBRE EN PARQUE CRISTO OBRERO	ADQUISICIÓN E INSTALACIÓN DE GIMNASIO AL AIRE LIBRE EN PARQUE CRISTO OBRERO, APARATOS IMPLEMENTADOS POR LA DELEGACIÓN YA EN DIFERENTES PARQUES	RICARDO FLORES MAGÓN Y AQUILES SERDÁN, ENTRE JESÚS LEUCONA	VIABLE. MANUAL ADMINISTRATIVO DEL ÓRGANO POLÍTICO-ADMINISTRATIVO EN TIALPAN CON NÚMERO DE REGISTRO MA-05/230317-OPA-TLP-24/011015, Reglamento Interior de la Administración Pública del Distrito Federal.	VIABLE. El proyecto que se dictamina para consulta se pretende ejecutar en una zona territorial con Uso de Suelo Urbano (PDDUT), con una zonificación (EA), según el Programa Delegacional de Desarrollo (identificado como deportivo), considerado como un bien de dominio público de uso común propiedad del Gobierno de la Ciudad de México, en términos de lo establecido en los artículos 1, 2, 3, 4 fracción I, 16, fracción II y III, 19 de la Ley de Régimen Patrimonial y del Servicio Público y que, al tratarse de una obra pública, se ajusta a lo establecido en el artículo 62 fracción VIII de Reglamento de Construcciones para el Distrito Federal.	VIA
112	IECM/DD14/0165	12-119	PEDREGAL DE SN NICOLAS 3A SECC	Equipamiento urbano	BEBEDEROS DE AGUA EN ESCUELA PRIMARIA PROFESORA CONCEPCIÓN TARAZAGA COLOMER	INSTALACIÓN Y CONSTRUCCIÓN DE BEBEDEROS CON SU RESPECTIVO FILTRO DE AGUA POTABLE Y SU TINACO CISTERNA.	CAMINO REAL A CHICHICASPATL Y HOMUN	VIABLE. MANUAL ADMINISTRATIVO DEL ÓRGANO POLÍTICO-ADMINISTRATIVO EN TIALPAN CON NÚMERO DE REGISTRO MA-05/230317-OPA-TLP-24/011015, Reglamento Interior de la Administración Pública del Distrito Federal.	VIABLE. El proyecto que se dictamina para consulta se pretende ejecutar en una zona territorial con Uso de Suelo Urbano (PDDUT), con una zonificación (E3/30), según el Programa Delegacional de Desarrollo (identificado como deportivo), considerado como un bien de dominio público de uso común propiedad del Gobierno de la Ciudad de México, en términos de lo establecido en los artículos 1, 2, 3, 4 fracción I, 16, fracción II y III, 19 de la Ley de Régimen Patrimonial y del Servicio Público y que, al tratarse de una obra pública, se ajusta a lo establecido en el artículo 62 fracción VIII de Reglamento de Construcciones para el Distrito Federal. Condicionado al visto bueno de la escuela.	VIA





113	IECM/DD14/0166	12-151	SAN JUAN TEPEXIMILPA	Infraestructura	DRENAJE EN CIRCUITO HASTA CANTERA	DRENAJE QUE ATRAVIESE EN DOS CASAS Y SALGA POR AVENIDA CANTERA.	CIRCUITO COSTERA HASTA CANTERA	VIABLE. MANUAL ADMINISTRATIVO DEL ÓRGANO POLÍTICO-ADMINISTRATIVO EN TIAPAN CON NÚMERO DE REGISTRO MA-05/230317-OPA-TLP-24/011015, Reglamento Interior de la Administración Pública del Distrito Federal.	NO VIABLE. El proyecto implica realizar obra pública en propiedad privada; al tratarse de una obra pública, se debe estar a lo establecido en las Normas de Construcción de la Administración Pública del Distrito Federal, Reglamento de Construcciones para el Distrito Federal.
114	IECM/DD14/0167	12-033	DIAMANTE	Equipamiento urbano	CALENTADORES SOLARES EN AVENIDA TORRES COLONIA DIAMANTE	ADQUISICIÓN, INSTALACIÓN, REPARTICIÓN DE CALENTADORES SOLARES DE 12 TUBOS PARA CADA LOTE DE LA AVENIDA TORRES.	ALVARO OBREGÓN Y KARAYAS	VIABLE. MANUAL ADMINISTRATIVO DEL ÓRGANO POLÍTICO-ADMINISTRATIVO EN TIAPAN CON NÚMERO DE REGISTRO MA-05/230317-OPA-TLP-24/011015, Reglamento Interior de la Administración Pública del Distrito Federal.	VIABLE. El proyecto que se propone para consulta ciudadana se pretende ejecutar en una zona territorial con Uso de Suelo de Conservación (PGOEDF), con una zonificación (PE) sin embargo, al tratarse de un proyecto que incluye el uso de tecnologías sustentables, resulta compatible con lo establecido en la Tabla de Usos de Suelo del Programa General de Ordenamiento Ecológico vigente para la Ciudad de México y la Ley Ambiental de Protección a la Tierra del Distrito Federal, así como o establecido en los artículos 8, 12 y 13 del Reglamento de Impacto Ambiental y Riesgo vigente, en relación con lo establecido en los Lineamientos Generales para el Uso del Suelo y la Conservación de Los Recursos Naturales del Programa General de Ordenamiento Ecológico.
115	IECM/DD14/0168	12-030	CUCHILLA DE PADIERNA	Obras y servicios	CAPTACIÓN DE AGUA PLUVIAL EN LA CALLE KINCHIL ENTRE CALLE CHACMULTÚN Y CALLE DZIBALCHEN	CAPTACIÓN DE AGUA PLUVIAL MEDIANTE CANALETAS, FILTRO Y TINACOS, ADQUISICIÓN E INSTALACIÓN EN LA CALLE KINCHIL Y DZIBALCHEN, QUE SE ENCUENTRAN UBICADAS ENTRE LAS CALLES CHACMULTÚN Y CALLE DZIBALCHEN.	CHACMULTÚN, DZIBALCHEN Y KINCHIL	VIABLE. MANUAL ADMINISTRATIVO DEL ÓRGANO POLÍTICO-ADMINISTRATIVO EN TIAPAN CON NÚMERO DE REGISTRO MA-05/230317-OPA-TLP-24/011015, Reglamento Interior de la Administración Pública del Distrito Federal.	VIABLE. El proyecto que se dictamina para consulta se pretende ejecutar en una zona territorial con Uso de Suelo Urbano (PDDUT), con una zonificación (H3/30/B), identificado dentro de un área de la vía pública según el Programa Delegacional de Desarrollo Urbano de Tlalpan, (identificado como un Mercado, deportivo, panteón, plaza, jardín, mercado, hospital, panteón), considerado como un bien de dominio público de uso común propiedad del Gobierno de la Ciudad de México, en términos de lo establecido en los artículos 1, 2, 3, 4 fracción I, 16, fracción II y III, 19 de la Ley de Régimen Patrimonial y del Servicio Público y que, al tratarse de una obra pública, se ajusta a lo establecido en el artículo 62 fracción VIII de Reglamento de Construcciones para el Distrito Federal.
116	IECM/DD14/0169	12-094	MESA LOS HORNOS, TEXCALTENCO	Equipamiento urbano	CALENTADORES SOLARES PARA LA MANZANA T	ADQUISICIÓN E INSTALACIÓN DE CALENTADORES SOLARES PARA CASAS QUE CUMPLAN LOS REQUERIMIENTOS, UBICADOS EN LA MZA. T, ENTRE 1A. CERRADA Y 3ER. ANDADOR DE CEHUANTEPEC.	1A. CERRADA DE CEHUANTEPEC, 2DO. ANDADOR DE CEHUANTEPEC Y 3ER. ANDADOR DE CEHUANTEPEC, ENTRE AVENIDA CEHUANTEPEC Y ANDADOR CEHUANTEPEC	VIABLE. MANUAL ADMINISTRATIVO DEL ÓRGANO POLÍTICO-ADMINISTRATIVO EN TIAPAN CON NÚMERO DE REGISTRO MA-05/230317-OPA-TLP-24/011015, Reglamento Interior de la Administración Pública del Distrito Federal.	VIABLE. El proyecto que se dictamina para consulta se pretende ejecutar en una zona territorial con Uso de Suelo Urbano (PDDUT), con una zonificación (H3/30/B), identificado dentro de un área de la vía pública (identificado como un Mercado, deportivo, panteón, plaza, jardín, mercado, hospital, panteón), considerado como un bien de dominio público de uso común propiedad del Gobierno de la Ciudad de México, en términos de lo establecido en los artículos 1, 2, 3, 4 fracción I, 16, fracción II y III, 19 de la Ley de Régimen Patrimonial y del Servicio Público y que, al tratarse de una obra pública, se ajusta a lo establecido en el artículo 62 fracción VIII de Reglamento de Construcciones para el Distrito Federal.
117	IECM/DD14/0170	12-094	MESA LOS HORNOS, TEXCALTENCO	Infraestructura	ALUMBRADO PÚBLICO EN EL 7MO. ANDADOR DE CEHUANTEPEC	INSTALACIÓN DE POSTES DE ALUMBRADO PÚBLICO Y CABLEADO DE LOS MISMOS EN EL 7MO. ANDADOR DE CEHUANTEPEC, ENTRE CALLE CEHUANTEPEC Y CALLE HUISTEPEC.	7MO. ANDADOR DE CEHUANTEPEC Y CALLE HUISTEPEC	VIABLE. MANUAL ADMINISTRATIVO DEL ÓRGANO POLÍTICO-ADMINISTRATIVO EN TIAPAN CON NÚMERO DE REGISTRO MA-05/230317-OPA-TLP-24/011015, Reglamento Interior de la Administración Pública del Distrito Federal.	VIABLE. El proyecto que se dictamina para consulta se pretende ejecutar en una zona territorial con Uso de Suelo Urbano (PDDUT), con una zonificación (H3/30/B), identificado dentro de un área de la vía pública según el Programa Delegacional de Desarrollo Urbano de Tlalpan, (identificado como un Mercado, deportivo, panteón, plaza, jardín, mercado, hospital, panteón), considerado como un bien de dominio público de uso común propiedad del Gobierno de la Ciudad de México, en términos de lo establecido en los artículos 1, 2, 3, 4 fracción I, 16, fracción II y III, 19 de la Ley de Régimen Patrimonial y del Servicio Público y que, al tratarse de una obra pública, se ajusta a lo establecido en el artículo 62 fracción VIII de Reglamento de Construcciones para el Distrito Federal.






118	IECM/DD14/0171	12-094	MESA LOS HORNOS, TEXCALTECO	Infraestructura	JUEGOS INFANTILES DETRÁS DEL KINDER TSITSIKI, FRENTE AL MÓDULO DE POLICIA	ADQUISICIÓN E INSTALACIÓN DE JUEGOS INFANTILES FRENTE AL MÓDULO DE VIGILANCIA DEL ZDO. ANDADOR DE CEHUANTEPEC.	1RA. CERRADA DE CEHUANTEPEC Y ZDO. ANDADOR DE CEHUANTEPEC FRENTE MÓDULO DE VIGILANCIA.	VIABLE. MANUAL ADMINISTRATIVO DEL ÓRGANO POLÍTICO-ADMINISTRATIVO EN TLALPAN CON NÚMERO DE REGISTRO MA-05/230317-OPA-TLP-24/011015, Reglamento Interior de la Administración Pública del Distrito Federal.	VIABLE. El proyecto que se dictamina para consulta se pretende ejecutar en una zona territorial con Uso de Suelo Urbano (PDDUT), con una zonificación (H3/30/B), identificado dentro de un área de la vía pública según el Programa Delegacional de Desarrollo Urbano de Tlalpan, (identificado como un Mercado, deportivo, panteón, plaza, jardín, mercado, hospital, panteón), considerado como un bien de dominio público de uso común propiedad del Gobierno de la Ciudad de México, en términos de lo establecido en los artículos 1, 2, 3, 4 fracción I, 16, fracción II y III, 19 de la Ley de Régimen Patrimonial y del Servicio Público y que, al tratarse de una obra pública, se ajusta a lo establecido en el artículo 62 fracción VIII de Reglamento de Construcciones para el Distrito Federal.
119	IECM/DD14/0172	12-214	PEDREGAL DE SN NICOLAS 4A SECC II	Equipamiento urbano	GIMNASIO AL AIRE LIBRE EN DZEMUL ESQUINA BOXOBA	ADQUISICIÓN E INSTALACIÓN DE JUEGOS Y APARATOS DEPORTIVOS	DZEMUL ESQUINA BOXOBA	VIABLE. MANUAL ADMINISTRATIVO DEL ÓRGANO POLÍTICO-ADMINISTRATIVO EN TLALPAN CON NÚMERO DE REGISTRO MA-05/230317-OPA-TLP-24/011015, Reglamento Interior de la Administración Pública del Distrito Federal.	VIABLE. El proyecto que se dictamina para consulta se pretende ejecutar en una zona territorial con Uso de Suelo Urbano (PDDUT), con una zonificación (H3/30/B), identificado dentro de un área de la vía pública según el Programa Delegacional de Desarrollo Urbano de Tlalpan, (identificado como un Mercado, deportivo, panteón, plaza, jardín, mercado, hospital, panteón), considerado como un bien de dominio público de uso común propiedad del Gobierno de la Ciudad de México, en términos de lo establecido en los artículos 1, 2, 3, 4 fracción I, 16, fracción II y III, 19 de la Ley de Régimen Patrimonial y del Servicio Público y que, al tratarse de una obra pública, se ajusta a lo establecido en el artículo 62 fracción VIII de Reglamento de Construcciones para el Distrito Federal.
120	IECM/DD14/0173	12-214	PEDREGAL DE SN NICOLAS 4A SECC II	Obras y servicios	REPAVIMENTACIÓN DE LA CALLE SUDZAL DE FERROCARRIL A TIXMEHUAC	RASPAR, EMPAREJAR Y PAVIMENTAR LA CALLE RESPETANDO BANQUETAS Y TOPES.	SUDZAL, CICLOPISTA Y TIXMEHUAC	VIABLE. MANUAL ADMINISTRATIVO DEL ÓRGANO POLÍTICO-ADMINISTRATIVO EN TLALPAN CON NÚMERO DE REGISTRO MA-05/230317-OPA-TLP-24/011015, Reglamento Interior de la Administración Pública del Distrito Federal.	VIABLE. El proyecto que se dictamina para consulta se pretende ejecutar en una zona territorial con Uso de Suelo Urbano (PDDUT), con una zonificación (H3/30/B), identificado dentro de un área de la vía pública según el Programa Delegacional de Desarrollo Urbano de Tlalpan, (identificado como un Mercado, deportivo, panteón, plaza, jardín, mercado, hospital, panteón), considerado como un bien de dominio público de uso común propiedad del Gobierno de la Ciudad de México, en términos de lo establecido en los artículos 1, 2, 3, 4 fracción I, 16, fracción II y III, 19 de la Ley de Régimen Patrimonial y del Servicio Público y que, al tratarse de una obra pública, se ajusta a lo establecido en el artículo 62 fracción VIII de Reglamento de Construcciones para el Distrito Federal.
121	IECM/DD14/0174	12-013	BELVEDERE	Equipamiento urbano	PINTURA Y MANO DE OBRA PARA LA COLONIA. (FACHADAS)	EN DAR MANTENIMIENTO A AQUELLAS FACHADAS QUE LO NECESITAN. AYUDANDO A DAR UN MEJOR ASPECTO A LA COLONIA DE PREFERENCIA QUE SEA DE DIFERENTES COLORES.	TODA LA COLONIA	VIABLE. MANUAL ADMINISTRATIVO DEL ÓRGANO POLÍTICO-ADMINISTRATIVO EN TLALPAN CON NÚMERO DE REGISTRO MA-05/230317-OPA-TLP-24/011015, Reglamento Interior de la Administración Pública del Distrito Federal.	VIABLE. El proyecto que se dictamina para consulta se pretende ejecutar en una zona territorial con Uso de Suelo Urbano (PDDUT), con una zonificación (H3/30/B), según el Programa Delegacional de Desarrollo Urbano de Tlalpan, se ajusta a lo establecido en el artículo 62 fracción VIII de Reglamento de Construcciones para el Distrito Federal.
122	IECM/DD14/0175	12-013	BELVEDERE	Equipamiento urbano	CALENTADORES SOLARES PARA TODA LA COLONIA	ADQUISICIÓN E INSTALACIÓN DE CALENTADORES SOLARES.	TODA LA COLONIA	VIABLE. MANUAL ADMINISTRATIVO DEL ÓRGANO POLÍTICO-ADMINISTRATIVO EN TLALPAN CON NÚMERO DE REGISTRO MA-05/230317-OPA-TLP-24/011015, Reglamento Interior de la Administración Pública del Distrito Federal.	VIABLE. El proyecto que se dictamina para consulta se pretende ejecutar en una zona territorial con Uso de Suelo Urbano (PDDUT), con una zonificación (H3/30/B), según el Programa Delegacional de Desarrollo Urbano de Tlalpan, se ajusta a lo establecido en el artículo 62 fracción VIII de Reglamento de Construcciones para el Distrito Federal.



123	IECM/DD14/0176	12-013	BELVEDERE	Equipamiento urbano	CISTERNAS-TINACOS PARA TODA LA COLONIA	CISTERNAS-TINACOS INSTALACIÓN	ADQUISICIÓN	TODA LA COLONIA	VIABLE. MANUAL ADMINISTRATIVO DEL ÓRGANO POLÍTICO-ADMINISTRATIVO EN TIALPAN CON NÚMERO DE REGISTRO MA-05/230317-OPA-TLP-24/011015, Reglamento Interior de la Administración Pública del Distrito Federal.	VIABLE. El proyecto que se dictamina para consulta se pretende ejecutar en una zona territorial con Uso de Suelo Urbano (PDDUT), con una zonificación (H3/30/B), según el Programa Delegacional de Desarrollo Urbano de Tlalpan, se ajusta a lo establecido en el artículo 62 fracción VIII de Reglamento de Construcciones para el Distrito Federal.
124	IECM/DD14/0177	12-166	SOLIDARIDAD	Equipamiento urbano	JUEGOS ECOLÓGICOS INFANTILES PARA LA COLONIA SOLIDARIDAD	ADQUISICIÓN E INSTALACIÓN DE JUEGOS INFANTILES ECOLÓGICOS EN ESPACIO PÚBLICO A LA ENTRADA DE LA COLONIA.		ENTRADA DE LA COLONIA CARRETERA PICACHO AJUSCO Y CIRCUITO SOLIDARIDAD	VIABLE. MANUAL ADMINISTRATIVO DEL ÓRGANO POLÍTICO-ADMINISTRATIVO EN TIALPAN CON NÚMERO DE REGISTRO MA-05/230317-OPA-TLP-24/011015, Reglamento Interior de la Administración Pública del Distrito Federal.	NO VIABLE. El proyecto que se propone para consulta ciudadana se pretende ejecutar en una zona territorial con Uso de Suelo de Conservación (PGOEDF), con una zonificación (PE), para lo cual requieren previamente la Autorización en Materia de Impacto Ambiental expedida por la Dirección General de Regulación Ambiental de la Secretaría del Medio Ambiente, como lo establece el artículo 6 del Reglamento de Impacto Ambiental y Riesgo, mediante la presentación de un Estudio de Impacto Ambiental para la Evaluación por parte de la misma dependencia, en términos del Artículo 44 y 46 de la Ley Ambiental de Protección a la Tierra en el Distrito Federal. Además de lo anterior los Lineamiento Generales para el Uso del Suelo y la Conservación de los Recursos Naturales del Programa General de Ordenamiento Ecológico Programe establece que las obras o actividades que se pretendan realizar no tendrán un Uso Habitacional.
125	IECM/DD14/0178	12-166	SOLIDARIDAD	Infraestructura	REHABILITACIÓN DEL CAMINO CONOCIDO COMO CTO. SOLIDARIDAD.	REHABILITAR Y MEJORAR EL CAMINO QUE YA ESTÁ, CON MATERIAL ECOLÓGICO (HIDROCONCRETO) DEL MISMO CONOCIDO COMO CTO. SOLIDARIDAD.		CAMINO CONOCIDO COMO CTO. SOLIDARIDAD	VIABLE. MANUAL ADMINISTRATIVO DEL ÓRGANO POLÍTICO-ADMINISTRATIVO EN TIALPAN CON NÚMERO DE REGISTRO MA-05/230317-OPA-TLP-24/011015, Reglamento Interior de la Administración Pública del Distrito Federal.	NO VIABLE. El proyecto que se propone para consulta ciudadana se pretende ejecutar en una zona territorial con Uso de Suelo de Conservación (PGOEDF), con una zonificación (PE), para lo cual requieren previamente la Autorización en Materia de Impacto Ambiental expedida por la Dirección General de Regulación Ambiental de la Secretaría del Medio Ambiente, como lo establece el artículo 6 del Reglamento de Impacto Ambiental y Riesgo, mediante la presentación de un Estudio de Impacto Ambiental para la Evaluación por parte de la misma dependencia, en términos del Artículo 44 y 46 de la Ley Ambiental de Protección a la Tierra en el Distrito Federal. Además de lo anterior los Lineamiento Generales para el Uso del Suelo y la Conservación de los Recursos Naturales del Programa General de Ordenamiento Ecológico Programe establece que las obras o actividades que se pretendan realizar no tendrán un Uso Habitacional.
126	IECM/DD14/0179	12-166	SOLIDARIDAD	Prevención del delito	RECUPERACIÓN DE ESPACIO PÚBLICO DE LA COLONIA SOLIDARIDAD PARA TROTAPISTA.	RECUPERAR EL ESPACIO Y ACONDICIONARLO PARA TROTAPISTA CON MATERIAL ECOLÓGICO (HIDROCONCRETO) ENTRE CIRCUITO SOLIDARIDAD Y CARRETERA PICACHO AJUSCO KM 8.5		CARRETERA PICACHO AJUSCO Y CTO. SOLIDARIDAD	VIABLE. MANUAL ADMINISTRATIVO DEL ÓRGANO POLÍTICO-ADMINISTRATIVO EN TIALPAN CON NÚMERO DE REGISTRO MA-05/230317-OPA-TLP-24/011015, Reglamento Interior de la Administración Pública del Distrito Federal.	NO VIABLE. El proyecto que se propone para consulta ciudadana se pretende ejecutar en una zona territorial con Uso de Suelo de Conservación (PGOEDF), con una zonificación (PE), para lo cual requieren previamente la Autorización en Materia de Impacto Ambiental expedida por la Dirección General de Regulación Ambiental de la Secretaría del Medio Ambiente, como lo establece el artículo 6 del Reglamento de Impacto Ambiental y Riesgo, mediante la presentación de un Estudio de Impacto Ambiental para la Evaluación por parte de la misma dependencia, en términos del Artículo 44 y 46 de la Ley Ambiental de Protección a la Tierra en el Distrito Federal. Además de lo anterior los Lineamiento Generales para el Uso del Suelo y la Conservación de los Recursos Naturales del Programa General de Ordenamiento Ecológico Programe establece que las obras o actividades que se pretendan realizar no tendrán un Uso Habitacional.






127	IECM/DD14/0180	12-166	SOLIDARIDAD	Equipamiento urbano	JUEGOS INFANTILES EN ESPACIO PÚBLICO EN LA ENTRADA DE LA COLONIA SOLIDARIDAD	ADQUISICIÓN Y COLOCACIÓN DE JUEGOS INFANTILES EN LA ENTRADA DE LA COLONIA Y CARRETERA PICACHO AJUSCO KILOMETRO 8.5	CARRETERA PICACHO AJUSCO Y CIRCUITO SOLIDARIDAD	VIABLE. MANUAL ADMINISTRATIVO DEL ÓRGANO POLÍTICO-ADMINISTRATIVO EN TLALPAN CON NÚMERO DE REGISTRO MA-05/230317-OPA-TLP-24/011015, Reglamento Interior de la Administración Pública del Distrito Federal.	NO VIABLE. El proyecto que se propone para consulta ciudadana se pretende ejecutar en una zona territorial con Uso de Suelo de Conservación (PGOEDF), con una zonificación (PE), para lo cual requieren previamente la Autorización en Materia de Impacto Ambiental expedida por la Dirección General de Regulación Ambiental de la Secretaría del Medio Ambiente, como lo establece el artículo 6 del Reglamento de Impacto Ambiental y Riesgo, mediante la presentación de un Estudio de Impacto Ambiental para la Evaluación por parte de la misma dependencia, en términos del Artículo 44 y 46 de la Ley Ambiental de Protección a la Tierra en el Distrito Federal. Además de lo anterior los Lineamientos Generales para el Uso del Suelo y la Conservación de los Recursos Naturales del Programa General de Ordenamiento Ecológico Programado establece que las obras o actividades que se pretendan realizar no tendrán un Uso Habitacional.
128	IECM/DD14/0181	12-166	SOLIDARIDAD	Equipamiento urbano	TINACOS Y CISTERNAS PARA LA COLONIA	ADQUIRIR E INSTALAR LOS TINACOS Y CISTERNAS PARA LAS FAMILIAS CON MAS NECESIDADES DE TENER EN DONDE ALMACENAR SU AGUA DE FORMA HIGIÉNICA Y DE ESCASOS RECURSOS Y VULNERABLES	TODA LA COLONIA	VIABLE. MANUAL ADMINISTRATIVO DEL ÓRGANO POLÍTICO-ADMINISTRATIVO EN TLALPAN CON NÚMERO DE REGISTRO MA-05/230317-OPA-TLP-24/011015, Reglamento Interior de la Administración Pública del Distrito Federal.	NO VIABLE. El proyecto que se propone para consulta ciudadana se pretende ejecutar en una zona territorial con Uso de Suelo de Conservación (PGOEDF), con una zonificación (PE), para lo cual requieren previamente la Autorización en Materia de Impacto Ambiental expedida por la Dirección General de Regulación Ambiental de la Secretaría del Medio Ambiente, como lo establece el artículo 6 del Reglamento de Impacto Ambiental y Riesgo, mediante la presentación de un Estudio de Impacto Ambiental para la Evaluación por parte de la misma dependencia, en términos del Artículo 44 y 46 de la Ley Ambiental de Protección a la Tierra en el Distrito Federal. Además de lo anterior los Lineamientos Generales para el Uso del Suelo y la Conservación de los Recursos Naturales del Programa General de Ordenamiento Ecológico Programado establece que las obras o actividades que se pretendan realizar no tendrán un Uso Habitacional.
129	IECM/DD14/0182	12-166	SOLIDARIDAD	Infraestructura	SEMÁFORO EN LA CALLE PICACHO AJUSCO KILOMETRO 8.5 ESQUINA AV BOSQUES, FRENTE A LA COLONIA SOLIDARIDAD	ADQUISICIÓN E INSTALACIÓN DE SEMÁFORO EN CARRETERA PICACHO AJUSCO KILOMETRO 8.5 ESQUINA AV. BOSQUES, FRENTE A LA COLONIA SOLIDARIDAD	CARRETERA PICACHO AJUSCO KM. 8.5 ESQUINA AV. BOSQUES	VIABLE. MANUAL ADMINISTRATIVO DEL ÓRGANO POLÍTICO-ADMINISTRATIVO EN TLALPAN CON NÚMERO DE REGISTRO MA-05/230317-OPA-TLP-24/011015, Reglamento Interior de la Administración Pública del Distrito Federal.	NO VIABLE. Con fundamento en el artículo 12 de la Ley de Movilidad, misma que establece en la fracción LVI, que es atribución de la Secretaría de Movilidad de la Ciudad de México el desarrollar, en coordinación con Seguridad Pública, políticas en materia de control y operación vial, para contribuir a la movilidad de las personas en el Distrito Federal.
130	IECM/DD14/0183	12-166	SOLIDARIDAD	Obras y servicios	RESUMIDERO PARA AGUA PLUVIAL EN CALLE DURAZNOS	DESARROLLO Y OBRA PARA UN RESUMIDERO EN LA CALLE DURAZNOS Y CIRCUITO SOLIDARIDAD CON MATERIAL ECOLÓGICO	DURAZNOS CIRCUITO Y SOLIDARIDAD	VIABLE. MANUAL ADMINISTRATIVO DEL ÓRGANO POLÍTICO-ADMINISTRATIVO EN TLALPAN CON NÚMERO DE REGISTRO MA-05/230317-OPA-TLP-24/011015, Reglamento Interior de la Administración Pública del Distrito Federal.	NO VIABLE. El proyecto que se propone para consulta ciudadana se pretende ejecutar en una zona territorial con Uso de Suelo de Conservación (PGOEDF), con una zonificación (PE), para lo cual requieren previamente la Autorización en Materia de Impacto Ambiental expedida por la Dirección General de Regulación Ambiental de la Secretaría del Medio Ambiente, como lo establece el artículo 6 del Reglamento de Impacto Ambiental y Riesgo, mediante la presentación de un Estudio de Impacto Ambiental para la Evaluación por parte de la misma dependencia, en términos del Artículo 44 y 46 de la Ley Ambiental de Protección a la Tierra en el Distrito Federal. Además de lo anterior los Lineamientos Generales para el Uso del Suelo y la Conservación de los Recursos Naturales del Programa General de Ordenamiento Ecológico Programado establece que las obras o actividades que se pretendan realizar no tendrán un Uso Habitacional.





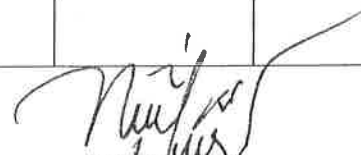
131	IECM/DD14/0184	12-016	BOSQUES DEL PEDREGAL	Obras y servicios	CONSTRUCCIÓN DEL CENTRO DE SALUD EN 2 ETAPA PARA LA COLONIA	IMPLEMENTACIÓN, CONSTRUCCIÓN Y OBRA DEL CENTRO DE SALUD TIERRA Y LIBERTAD DE LA COLONIA BOSQUES DEL PEDREGAL EN SU SEGUNDA ETAPA	AHUEHUETES, SABINOS Y GUAYACANES	VIABLE. MANUAL ADMINISTRATIVO DEL ÓRGANO POLÍTICO-ADMINISTRATIVO EN TALPAN CON NÚMERO DE REGISTRO MA 05/230317-OPA-TLP-24/011015, Reglamento Interior de la Administración Pública del Distrito Federal.	VIABLE. El proyecto que se dictamina para consulta se pretende ejecutar en una zona territorial con Uso de Suelo Urbano (PDDUT), con una zonificación (H3/30/B), según el Programa Delegacional de Desarrollo Urbano de Talpan, (identificado como un Mercado, deportivo, panteón, plaza, jardín, mercado, hospital, panteón), considerado como un bien de dominio público de uso común propiedad del Gobierno de la Ciudad de México, en términos de lo establecido en los artículos 1, 2, 3, 4 fracción I, 16, fracción II y III, 19 de la Ley de Régimen Patrimonial y del Servicio Público y que, al tratarse de una obra pública, se ajusta a lo establecido en el artículo 62 fracción VIII de Reglamento de Construcciones para el Distrito Federal.
132	IECM/DD14/0185	12-016	BOSQUES DEL PEDREGAL	Equipamiento urbano	INSTALACIÓN DE TINACOS DE 1100 LITROS EN BOSQUES DEL PEDREGAL EN CALLE SABINO	ADQUISICIÓN DE TINACOS DE UNA CAPACIDAD DE 1100 LITROS PARA EL ABASTECIMIENTO DE AGUA DE LAS FAMILIAS DE LA CALLE SABINO, ENTRE CALLE CAOBA Y ALÁMOS	SABINO, CAOBA Y ALÁMOS	VIABLE. MANUAL ADMINISTRATIVO DEL ÓRGANO POLÍTICO-ADMINISTRATIVO EN TALPAN CON NÚMERO DE REGISTRO MA 05/230317-OPA-TLP-24/011015, Reglamento Interior de la Administración Pública del Distrito Federal.	VIABLE. El proyecto que se dictamina para consulta se pretende ejecutar en una zona territorial con Uso de Suelo Urbano (PDDUT), con una zonificación (H3/30/B), según el Programa Delegacional de Desarrollo Urbano de Talpan, (identificado como un Mercado, deportivo, panteón, plaza, jardín, mercado, hospital, panteón), considerado como un bien de dominio público de uso común propiedad del Gobierno de la Ciudad de México, en términos de lo establecido en los artículos 1, 2, 3, 4 fracción I, 16, fracción II y III, 19 de la Ley de Régimen Patrimonial y del Servicio Público y que, al tratarse de una obra pública, se ajusta a lo establecido en el artículo 62 fracción VIII de Reglamento de Construcciones para el Distrito Federal.

  
Alfonso Ubaldo Bocanegra

Presidente Suplente

Rebeca Olivia Sánchez Sandin

Secretaría técnica

  
Nicolás López López  
Vocal suplente Dirección General Judicial y de Gobierno

  
Cuauhtémoc Serret Beltrán


Vocal suplente Dirección General de Medio Ambiente y Desarrollo sustentable

  
Luis Alberto Rodríguez Rodríguez

Subdirector de Auditoría Operativa en la Contraloría Interna en la Delegación Talpan, invitado permanente

  
Edith Adaya Chávez

Vocal Consejo Ciudadano Delegacional

  
Mauricio Gutiérrez Rubio López

Vocal Consejo Ciudadano Delegacional

  
Andrés Amador Aguilar

Vocal Consejo Ciudadano Delegacional

  
Juan Carlos Portilla  
Vocal Suplente de la Dirección General de Obras y Desarrollo Urbano





Dirección Distrital 16  
Consulta Ciudadana sobre Presupuesto Participativo 2019

Órgano Técnico Colegiado Delegacional en Tlalpan

Folio	Clave	Colonia	Rubro	Proyecto	Descripción	Ubicación	viabilidad física y técnica	Viabilidad legal	viabilidad
IECM/DD16/0029	12-103	NARCISO MENDOZA-VILLA COAPA SUPER MANZANA 1 (U HAB)	OBRAS Y SERVICIOS	ÁREA CONFINADA PARA EL CONTROL DE HECES CANINAS	REPRESENTA HIGIENE, CONTROL, BUENA CONVIVENCIA, SALUD, YA QUE HAY UNA POBLACIÓN BASTANTE ALTA DE MASCOTAS ADAPTACIÓN DE SUELO - ORGÁNICO - CONTENEDORES BIODIGESTIVOS Y REJA EN EL CONTORNO	ALTILLO FRENTE SE 6. ENTRE ACEQUIA Y MIRAMONTES	VIABLE. Ley Ambiental de Protección a la Tierra en el Distrito Federal Distrito Federal; Programa Delegacional de Desarrollo Urbano para la Delegación Tlalpan, publicado en la Gaceta Oficial del Distrito Federal el 13 de agosto de 2010.	VIABLE. H2/40/MB. Ley Ambiental de Protección a la Tierra en el Distrito Federal Distrito Federal; Programa Delegacional de Desarrollo Urbano para la Delegación Tlalpan, publicado en la Gaceta Oficial del Distrito Federal el 13 de agosto de 2010.	VIABLE.
IECM/DD16/0059	12-093	COAPA-VILLA CUEMANCO	Infraestructura	ALUMBRADO PARA TODO EL PARQUE DE U.H. CUEMANCO	ALUMBRAR EL PARQUE CON POSTES QUE USEN ENERGÍA SOLAR, PARA ELLO SE OCUPARA 12 POSTES UBICADOS EN TODO EL PARQUE, DE FORMA QUE NINGÚN ÁREA QUEDE SIN ILUMINACIÓN. ESTO AYUDARÁ A APROVECHAR EL PARQUE EN LA NOCHE.	FRESALES Y U. H. IGNACIO CHAVEZ AL LADO DE LA DIRECCIÓN OPERATIVA NO.6	VIABLE. Ley Ambiental de Protección a la Tierra en el Distrito Federal Distrito Federal; Programa Delegacional de Desarrollo Urbano para la Delegación Tlalpan, publicado en la Gaceta Oficial del Distrito Federal el 13 de agosto de 2010.	VIABLE. El proyecto que se dictamina para consulta se pretende ejecutar en una zona territorial con Uso de Suelo Urbano (PDDUT), con una zonificación (EA), según el Programa Delegacional de Desarrollo (identificado como un parque), considerado como un bien de dominio público de uso común propiedad del Gobierno de la Ciudad de México, en términos de lo establecido en los artículos 1, 2, 3, 4 fracción I, 16, fracción II y III, 19 de la Ley de Régimen Patrimonial y del Servicio Público y que, al tratarse de una obra pública, se ajusta a lo establecido en el artículo 62 fracción VIII de Reglamento de Construcciones para el Distrito Federal.	VIABLE.
IECM/DD16/0060	12-107	NARCISO MENDOZA-VILLA COAPA SUPER MANZANA 7 (U HAB)	Obras y servicios	LUZ Y SOMBRA TECHADO DE CANCHA DE BASQUETBALL.	INSTALACIÓN DE TECHO EN LAS CANCHAS DE BASQUETBALL QUE TENEMOS EN NUESTRA MANZANA.	ENTRE EDIFICIO 68 DE GARITAS 78 DE TEJA ATRÁS DEL 17 DE AVENIDA TORREÓN, A UN COSTADO DE LA BIBLIOTECA Y LA ESCUELA.	VIABLE. Ley Ambiental de Protección a la Tierra en el Distrito Federal Distrito Federal; Programa Delegacional de Desarrollo Urbano para la Delegación Tlalpan, publicado en la Gaceta Oficial del Distrito Federal el 13 de agosto de 2010.	VIABLE. El proyecto que se dictamina para consulta se pretende ejecutar en una zona territorial con Uso de Suelo Urbano (PDDUT), con una zonificación (EA), según el Programa Delegacional de Desarrollo (identificado como un parque), considerado como un bien de dominio público de uso común propiedad del Gobierno de la Ciudad de México, en términos de lo establecido en los artículos 1, 2, 3, 4 fracción I, 16, fracción II y III, 19 de la Ley de Régimen Patrimonial y del Servicio Público y que, al tratarse de una obra pública, se ajusta a lo establecido en el artículo 62 fracción VIII de Reglamento de Construcciones para el Distrito Federal.	VIABLE.
IECM/DD16/0061	12-107	NARCISO MENDOZA-VILLA COAPA SUPER MANZANA 7 (U HAB)	Infraestructura	REGENERACIÓN DEL ESPACIO PÚBLICO RECREATIVO DE LA SUPER MANZANA 7.	EL PROYECTO CONSISTE EN INTERVENIR EL ESPACIO PÚBLICO CON EL FIN DE UN MEJOR APROVECHAMIENTO DE SUS DIFERENTES ÁREAS, SE PROPONE HACER UNA PISTA ALREDEDOR DEL ÁREA VERDE PARA TROTAR O CAMINAR, REMOVER LOS JUEGOS DE PIEDRA Y DE METAL YA QUE ESTÁN DETERIORADOS PARA REEMPLAZARLOS POR UN PLAY GROUND NOVEDOSO. ESTA ZONA TENDRÁ UN PAVIMENTO ESPECIAL DE GOMA PARA HACER LA ZONA MAS SEGURA, TODOS LOS ÁRBOLES SE RESPECTARÁN.	AL INTERIOR DE LA SUPER MANZANA 7 ENTRE ACOXPA Y TROJE Y TORREÓN Y MIRAMONTES.	VIABLE. Ley Ambiental de Protección a la Tierra en el Distrito Federal Distrito Federal; Programa Delegacional de Desarrollo Urbano para la Delegación Tlalpan, publicado en la Gaceta Oficial del Distrito Federal el 13 de agosto de 2010.	VIABLE. El proyecto que se dictamina para consulta se pretende ejecutar en una zona territorial con Uso de Suelo Urbano (PDDUT), con una zonificación (EA), según el Programa Delegacional de Desarrollo (identificado como un parque), considerado como un bien de dominio público de uso común propiedad del Gobierno de la Ciudad de México, en términos de lo establecido en los artículos 1, 2, 3, 4 fracción I, 16, fracción II y III, 19 de la Ley de Régimen Patrimonial y del Servicio Público y que, al tratarse de una obra pública, se ajusta a lo establecido en el artículo 62 fracción VIII de Reglamento de Construcciones para el Distrito Federal.	VIABLE.
IECM/DD16/0062	12-103	NARCISO MENDOZA-VILLA COAPA SUPER MANZANA 1 (U HAB)	Infraestructura	FACHADA ESTACIONAMIENTO DELIMITACIÓN CAJONES, AVENIDA SILOS Y ANDADORES	SOLICITAR PINTURA VINÍLICA PARA DETALLAR CAJONES DE ESTACIONAMIENTO DE TODA LA SUPER MANZANA 1 (HASTA DONDE ALCANCE). ASÍ COMO MANO DE OBRA.	ENTRE CALLE ANDADOR 2 DEL CAPORAL CALLE AVENIDA SILOS Y ANDADOR 6TO. DIVISIÓN DEL NORTE	VIABLE. Ley Ambiental de Protección a la Tierra en el Distrito Federal Distrito Federal; Programa Delegacional de Desarrollo Urbano para la Delegación Tlalpan, publicado en la Gaceta Oficial del Distrito Federal el 13 de agosto de 2010.	VIABLE. El proyecto que se dictamina para consulta se pretende ejecutar en una zona territorial con Uso de Suelo Urbano (PDDUT), con una zonificación (H2/40/MB) según el Programa Delegacional de Desarrollo Urbano de Tlalpan, considerado como un bien de dominio público de uso común propiedad del Gobierno de la Ciudad de México, en términos de lo establecido en los artículos 1, 2, 3, 4 fracción I, 16, fracción I, 19 y 20 fracción I, III y IV de la Ley de Régimen Patrimonial y del Servicio Público y que, al tratarse de una obra pública, se ajusta a lo establecido en el artículo 62 fracción VIII de Reglamento de Construcciones para el Distrito Federal.	VIABLE.



IECM/DD16/0063	12-160	SAN PEDRO MARTIN (PBLO)	Prevención del delito	LUMINARIA EN CALLE DEL ROSAL Y CLAVEL SUR	COLOCACIÓN DE POSTES LUMINARIOS EN CALLE CLAVEL SUR Y DEL ROSAL.	S DE MAYO, AZUCENA Y DILIGENCIAS, SOBRE LA CALLE DEL ROSAL Y CLAVEL	VIABLE. Ley Ambiental de Protección a la Tierra en el Distrito Federal Distrito Federal; Programa Delegacional de Desarrollo Urbano para la Delegación Tlalpan, publicado en la Gaceta Oficial del Distrito Federal el 13 de agosto de 2010.	VIABLE. El proyecto que se dictamina para consulta se pretende ejecutar en una zona territorial con Uso de Suelo Urbano (PDDUT), con una zonificación (H) según el Programa Delegacional de Desarrollo Urbano de Tlalpan, considerado como un bien de dominio público de uso común propiedad del Gobierno de la Ciudad de México, en términos de lo establecido en los artículos 1, 2, 3, 4 fracción I, 16, fracción I, 19 y 20 fracción I, III y IV de la Ley de Régimen Patrimonial y del Servicio Público y que, al tratarse de una obra pública, se ajusta a lo establecido en el artículo 62 fracción VIII de Reglamento de Construcciones para el Distrito Federal.	VIABLE.
IECM/DD16/0064	12-161	SANTA URSULA XITLA	Prevención del delito	CÁMARAS DE VIGILANCIA DE CIRCUITO CERRADO, CALLE ABASOLO Y CUAUHTÉMOC ENTRE CAMINO A SANTA Y CALLE ALIIBE	SE REQUIEREN ESTAS CÁMARAS YA QUE HAY ROBO A TRANSEÚNTES, RIÑAS, VENTA DE DROGAS Y ASALTOS, EN LA CALLE DE MARIANO ABASOLO Y CALLE DE CUAUHTÉMOC ENTRE CAMINO A SANTA URSULA XITLA Y CALLE ALIIBE.	CAMINO A SANTA URSULA Y CALLE ALIIBE	VIABLE. Ley Ambiental de Protección a la Tierra en el Distrito Federal Distrito Federal; Programa Delegacional de Desarrollo Urbano para la Delegación Tlalpan, publicado en la Gaceta Oficial del Distrito Federal el 13 de agosto de 2010.	VIABLE. Condicionado a cámaras de circuito cerrado conectadas a un centro de grabación operado por la ciudadanía, con el objetivo de aportar pruebas en casos de investigación de ilícitos; lo anterior, debido a que las cámaras de seguridad son competencia de la SSP, y el CS no autoriza a los particulares a acceder a la plataforma de las cámaras, ni permite la incorporación de otro tipo de equipos; de conformidad con el decreto de fecha 22 de junio del 2009, mismo que establece que la coordinación del sistema de cámaras de seguridad es una atribución del CENTRO DE COMANDO, CONTROL, CÓMPUTO, COMUNICACIONES Y CONTACTO CIUDADANO DE LA CIUDAD DE MÉXICO.	VIABLE.
IECM/DD16/0065	12-110	NUEVO RENACIMIENTO DE AXALCO	Actividades culturales	ALEGRANDO TU COLONIA / ALEGRANDO MI COLONIA / ALEGRA TU COLONIA	CONCIERTOS PARA JÓVENES, ADULTOS, NIÑOS. BALLET FOLCLÓRICO. MAESTROS DE DANZA FOLCLÓRICA.	CANCHA DE BASQUET AXALCO. ARENA VOLCÁNICA ENTRE AGUA Y LLUVIA	VIABLE. Ley Ambiental de Protección a la Tierra en el Distrito Federal Distrito Federal; Programa Delegacional de Desarrollo Urbano para la Delegación Tlalpan, publicado en la Gaceta Oficial del Distrito Federal el 13 de agosto de 2010.	VIABLE. Ley Ambiental de Protección a la Tierra en el Distrito Federal Distrito Federal; Programa Delegacional de Desarrollo Urbano para la Delegación Tlalpan, publicado en la Gaceta Oficial del Distrito Federal el 13 de agosto de 2010.	VIABLE.
IECM/DD16/0066	12-177	Tlalpan Centro	Obras y servicios	ALCANTARILLAS EN ESTACIÓN METROBÚS LA JOYA.	SE TRATA DE COLOCAR ALCANTARILLAS (COLADERAS) EN LA ESTACIÓN DEL METROBÚS LA JOYA, DONDE CON CADA TEMPORADA DE LLUVIAS NO ES POSIBLE EL PASO DE NINGUNO DE LOS DOS SENTIDOS AFECTANDO EL PASO DE MUCHA GENTE, AUTOS Y LOS MISMOS VECINOS DE LA COLONIA.	ENTRE CALLEJÓN SAN MARCOS Y CONGRESO, FRENTE A PLAZA CASTILLO, INSURGENTES SUR, FRENTE A PLAZA CASTILLO	VIABLE. Ley Ambiental de Protección a la Tierra en el Distrito Federal Distrito Federal; Programa Delegacional de Desarrollo Urbano para la Delegación Tlalpan, publicado en la Gaceta Oficial del Distrito Federal el 13 de agosto de 2010.	VIABLE. El proyecto que se dictamina para consulta se pretende ejecutar en una zona territorial con Uso de Suelo Urbano (PDDUT), con una zonificación (HC3/30/B), identificado dentro de un área de la vía pública según el Programa Delegacional de Desarrollo Urbano de Tlalpan, considerado como un bien de dominio público de uso común propiedad del Gobierno de la Ciudad de México, en términos de lo establecido en los artículos 1, 2, 3, 4 fracción I, 16, fracción I, 19 y 20 fracción I, III y IV de la Ley de Régimen Patrimonial y del Servicio Público y que, al tratarse de una obra pública, se ajusta a lo establecido en el artículo 62 fracción VIII de Reglamento de Construcciones para el Distrito Federal. Por ser una vía primaria se requiere autorización de la Secretaría de Obras y Servicios	VIABLE. Opinión de Mé
IECM/DD16/0067	12-017	CALVARIO CAMISETAS	Equipamiento urbano	INSTALACIÓN DE JUEGOS DE PLÁSTICO JUNTO A LA CANCHA DE BASQUET EN LA COLONIA CALVARIO CAMISETAS	ADQUISICIÓN E INSTALACIÓN DE JUEGOS INFANTILES DE PLÁSTICO EN EL ÁREA VERDE QUE SE ENCUENTRA JUNTO A LA CANCHA DE BASQUET Y EL ANDADOR DE LA TURBINA.	ANDADOR CAMISETAS, CALZADA FUENTES BROTAÑTES, ANDADOR DE LA TURBINA Y CALLE LA FAMA JUNTO A LA CANCHA DE BASQUET Y ANDADOR DE LA TURBINA	VIABLE. Ley Ambiental de Protección a la Tierra en el Distrito Federal Distrito Federal; Programa Delegacional de Desarrollo Urbano para la Delegación Tlalpan, publicado en la Gaceta Oficial del Distrito Federal el 13 de agosto de 2010.	VIABLE. El proyecto que se dictamina para consulta se pretende ejecutar en una zona territorial con Uso de Suelo Urbano (PDDUT), con una zonificación (AV), según el Programa Delegacional de Desarrollo Urbano (identificado como un parque), considerado como un bien de dominio público de uso común propiedad del Gobierno de la Ciudad de México, en términos de lo establecido en los artículos 1, 2, 3, 4 fracción I, 16, fracción I y III, 19 de la Ley de Régimen Patrimonial y del Servicio Público y que, al tratarse de una obra pública, se ajusta a lo establecido en el artículo 62 fracción VIII de Reglamento de Construcciones para el Distrito Federal.	VIABLE.
IECM/DD16/0068	12-017	CALVARIO CAMISETAS	Equipamiento urbano	40 CALENTADORES SOLARES PARA LA COLONIA CALVARIO CAMISETAS	LA ADQUISICIÓN E INSTALACIÓN DE 40 CALENTADORES SOLARES EN LA COLONIA CALVARIO CAMISETAS Y QUE EN ASAMBLEA CIUDADANA SERÁN REPARTIDOS MEDIANTE UN SORTEO EN AQUELLOS CIUDADANOS RESIDENTES INTERESADOS EN UN CALENTADOR SOLAR.	PRIVADA FUENTES BROTAÑTES, CALZADA FUENTES BROTAÑTES, 2º ANDADOR CAMISETAS, CAMINO VIEJO FUENTES BROTAÑTES, LA FAMA, Y CALLE CAMISETAS	VIABLE. Ley Ambiental de Protección a la Tierra en el Distrito Federal Distrito Federal; Programa Delegacional de Desarrollo Urbano para la Delegación Tlalpan, publicado en la Gaceta Oficial del Distrito Federal el 13 de agosto de 2010.	VIABLE. El proyecto que se dictamina para consulta se pretende ejecutar en una zona territorial con Uso de Suelo Urbano (PDDUT), con una zonificación (H3/40/MB Y AV), identificado dentro de un área de la vía pública según el Programa Delegacional de Desarrollo Urbano de Tlalpan, considerado como un bien de dominio público de uso común propiedad del Gobierno de la Ciudad de México, en términos de lo establecido en los artículos 1, 2, 3, 4 fracción I, 16, fracción I, 19 y 20 fracción I, III y IV de la Ley de Régimen Patrimonial y del Servicio Público y que, al tratarse de una obra pública, se ajusta a lo establecido en el artículo 62 fracción VIII de Reglamento de Construcciones para el Distrito Federal.	VIABLE.





IECM/DD16/0069	12-017	CALVARIO CAMISETAS	Prevención del delito	ADQUISICIÓN E INSTALACIÓN DE 8 CÁMARAS DE CIRCUITO CERRADO DE TELEVISIÓN EN LA COLONIA CALVARIO CAMISETAS	ADQUISICIÓN E INSTALACIÓN DE 8 CÁMARAS DE CIRCUITO CERRADO DE TELEVISIÓN, DISTRIBUIDAS EN LA COLONIA CALVARIO CAMISETAS DE LA SIGUIENTE FORMA: 3 CÁMARAS EN LA CALLE CAMISETAS; 3 CÁMARAS EN CALLE LA FAMA; 1 CÁMARA EN CALZADA FUENTES BROTTANTES Y 1 EN ANDADOR CAMISETAS	AYUNTAMIENTO, AVENIDA INSURGENTES, SOR JUANA INÉS DE LA CRUZ, CALLE CAMISETAS, CALLE LA FAMA, CALZADA FUENTES BROTTANTES, ANDADOR CAMISETAS	VIABLE. Ley Ambiental de Protección a la Tierra en el Distrito Federal Distrito Federal; Programa Delegacional de Desarrollo Urbano para la Delegación Tlalpan, publicado en la Gaceta Oficial del Distrito Federal el 13 de agosto de 2010.	VIABLE. Condicionado a cámaras de circuito cerrado conectadas a un centro de grabación operado por la ciudadanía, con el objetivo de aportar pruebas en casos de investigación de ilícitos; lo anterior, debido a que las cámaras de seguridad son competencia de la SSP, y el CS no autoriza a los particulares a acceder a la plataforma de las cámaras, ni permite la incorporación de otro tipo de equipos; de conformidad con el decreto de fecha 22 de junio del 2009, mismo que establece que la coordinación del sistema de cámaras de seguridad es una atribución del CENTRO DE COMANDO, CONTROL, CÓMPUTO, COMUNICACIONES Y CONTACTO CIUDADANO DE LA CIUDAD DE MÉXICO.	VIABLE
IECM/DD16/0070	12-017	CALVARIO CAMISETAS	Infraestructura	SUSTITUCIÓN DE LAS ACTUALES LUMINARIAS POR LUMINARIAS DE PANEL SOLAR EN LA COLONIA CALVARIO CAMISETAS	ADQUISICIÓN E INSTALACIÓN DE LUMINARIAS CON PANEL SOLAR PARA LA SUSTITUCIÓN DE LAS ACTUALES LUMINARIAS QUE HAY EN LA COLONIA CALVARIO CAMISETAS, EMPEZANDO SU INSTALACIÓN EN CALLE SOR JUANA INÉS DE LA CRUZ ESQUINA CAMISETAS, CONTINUANDO HASTA FUENTES BROTTANTES Y AL ALCANCE DEL PRESUPUESTAL EN 2DO ANDADOR CAMISETAS Y ANDADOR TURBINA.	CALLE CAMISETAS, CALLE LA FAMA, CALZADA FUENTES BROTTANTES, 2DO ANDADOR CAMISETAS Y ANDADOR LA TURBINA E INSURGENTES	VIABLE. Ley Ambiental de Protección a la Tierra en el Distrito Federal Distrito Federal; Programa Delegacional de Desarrollo Urbano para la Delegación Tlalpan, publicado en la Gaceta Oficial del Distrito Federal el 13 de agosto de 2010.	VIABLE. El proyecto que se dictamina para consulta se pretende ejecutar en una zona territorial con Uso de Suelo Urbano (PDDUT), con una zonificación (H3/40/MB, identificado dentro de un área de la vía pública según el Programa Delegacional de Desarrollo Urbano de Tlalpan, considerado como un bien de dominio público de uso común propiedad del Gobierno de la Ciudad de México, en términos de lo establecido en los artículos 1, 2, 3, 4 fracción I, 16, fracción I, 19 y 20 fracción I, III y IV de la Ley de Régimen Patrimonial y del Servicio Público y que, al tratarse de una obra pública, se ajusta a lo establecido en el artículo 62 fracción VIII de Reglamento de Construcciones para el Distrito Federal.	VIABLE
IECM/DD16/0071	12-180	TORIELLO GUERRA	Infraestructura	ENCARPETADO DEL CALLEJÓN TETITLA (ASFALTAR) -VER ANEXO-	ENCARPETADO DEL CALLEJÓN TETITLA DESDE SU INICIO; EN LA CALLE DE TETITLA Y HASTA CRUZ VERDE, (ANEXO LOCALIZACIÓN) CALLEJÓN MÁS QUE CENTENARIO, EMBLEMÁTICO DE NUESTRA COLONIA, CLÁSICO DE LOS AÑOS 1880, ANGOSTO Y EMPEDRADO, QUE POR LAS EXCAVACIONES DEL AGUA, POR DRENAJE, POR GAS, LA FALTA DE MANTENIMIENTO POR TANTOS AÑOS, EL PASO CONSTANTE DE AUTOS, LO TIENEN DESTRUIDO, HACIENDO MUY DIFÍCIL TRANSITAR POR ÉL POR ADULTOS MAYORES CON BASTÓN O SILLA DE RUEDAS.	CALLEJÓN TETITLA ENTRE CALLE TETITLA Y CRUZ VERDE	VIABLE. Ley Ambiental de Protección a la Tierra en el Distrito Federal Distrito Federal; Programa Delegacional de Desarrollo Urbano para la Delegación Tlalpan, publicado en la Gaceta Oficial del Distrito Federal el 13 de agosto de 2010.	VIABLE. El proyecto que se dictamina para consulta se pretende ejecutar en una zona territorial con Uso de Suelo Urbano (PDDUT), con una zonificación (H3/40/MB, identificado dentro de un área de la vía pública según el Programa Delegacional de Desarrollo Urbano de Tlalpan, considerado como un bien de dominio público de uso común propiedad del Gobierno de la Ciudad de México, en términos de lo establecido en los artículos 1, 2, 3, 4 fracción I, 16, fracción I, 19 y 20 fracción I, III y IV de la Ley de Régimen Patrimonial y del Servicio Público y que, al tratarse de una obra pública, se ajusta a lo establecido en el artículo 62 fracción VIII de Reglamento de Construcciones para el Distrito Federal.	VIABLE
IECM/DD16/0072	12-204	ZAPOTE-LUIS DONALDO COLOSIO (U HAB)	Infraestructura	LUZ EN LA CALLE ZAPOTE	TRES LUMINARIAS LED DE LUZ BLANCA EN LA CALLE ZAPOTE PRINCIPALMENTE FRENTE A LA SECUNDARIA, UNA MÁS A LA MITAD DE LA CALLE Y LA OTRA EN LA ENTRADA DE LA UNIDAD HABITACIONAL DEL ZAPOTE.	AVENIDA SAN FERNANDO Y ANDADOR SIN NOMBRE EN LA CALLE ZAPOTE, EN LA ENTRADA DE LA UNIDAD HABITACIONAL FRENTE A LA SECUNDARIA 155 Y EN MEDIO DE LA CALLE	VIABLE. Ley Ambiental de Protección a la Tierra en el Distrito Federal Distrito Federal; Programa Delegacional de Desarrollo Urbano para la Delegación Tlalpan, publicado en la Gaceta Oficial del Distrito Federal el 13 de agosto de 2010.	VIABLE. El proyecto que se dictamina para consulta se pretende ejecutar en una zona territorial con Uso de Suelo Urbano (PDDUT), con una zonificación (H3/40/MB y E3/30), identificado dentro de un área de la vía pública según el Programa Delegacional de Desarrollo Urbano de Tlalpan, considerado como un bien de dominio público de uso común propiedad del Gobierno de la Ciudad de México, en términos de lo establecido en los artículos 1, 2, 3, 4 fracción I, 16, fracción I, 19 y 20 fracción I, III y IV de la Ley de Régimen Patrimonial y del Servicio Público y que, al tratarse de una obra pública, se ajusta a lo establecido en el artículo 62 fracción VIII de Reglamento de Construcciones para el Distrito Federal.	VIABLE
IECM/DD16/0073	12-027	CONJUNTO URBANO CUEMANCO (U HAB)	Actividades deportivas	TERMINAR EL BARDEADO DE LA CANCHA DE BASQUET BALL TECHADA, PARA TENER EL LUGAR SEGURO PARA LOS PEQUEÑOS DE LA UNIDAD, CUANDO HAY CONTINGENCIA AMBIENTAL	EN ESTA ÁREA SE IMPARTEN CLASES DE ZUMBA, BOX, YOGA, BASQUET BALL, ESTA CANCHA SE ENCUENTRA FRENTE A LA ESCUELA A LA MITAD DE LA UNIDAD, YA QUE CON EL PRESUPUESTO PARTICIPATIVO ANTEPASADO SE RECUPERÓ ESA ÁREA CON EL TECHADO Y CAMBIO DE CANASTAS, LAS BARDAS SERÍAN UN PROYECTO DE CONTINUIDAD, SE PIDE SEAN DE TABIQUE Y CEMENTO, YA QUE ASÍ NOS RECOMENDARON LA ÚLTIMA VEZ POR DURABILIDAD.	AVENIDA PERIFÉRICO Y CALZADA DEL HUESO, DENTRO DE LA UNIDAD HABITACIONAL A LA MITAD DE ELLA, FRENTE A LA ESCUELA	VIABLE. Ley Ambiental de Protección a la Tierra en el Distrito Federal Distrito Federal; Programa Delegacional de Desarrollo Urbano para la Delegación Tlalpan, publicado en la Gaceta Oficial del Distrito Federal el 13 de agosto de 2010.	VIABLE. El proyecto que se dictamina para consulta se pretende ejecutar en una zona territorial con Uso de Suelo Urbano (PDDUT), con una zonificación (H3/40/MB), en un espacio donde se prestan Servicios Públicos, considerado como un bien de dominio público de uso común propiedad del Gobierno de la Ciudad de México, en términos de lo establecido en los artículos 1, 2, 3, 4 fracción I, 16, fracción I y III, 19 de la Ley de Régimen Patrimonial y del Servicio Público y que, al tratarse de una obra pública, se ajusta a lo establecido en el artículo 62 fracción VIII de Reglamento de Construcciones para el Distrito Federal.	VIABLE







IECM/DD16/0074	12-220	ISIDRO FABELA II (ORIENTE)	Prevención del delito	ALARMAS VECINALES EN LA 11 ORIENTE	PONER ALARMAS DE SEGURIDAD DESDE AVENIDA PERIFÉRICO HASTA LA CALLE BENITO JUAREZ, SOBRE LA CALLE 11 ORIENTE, DONDE SEA TÉCNICAMENTE VIABLE.	CALLE 11 ORIENTE, ENTRE PERIFÉRICO Y BENITO JUAREZ	VIABLE. Ley Ambiental de Protección a la Tierra en el Distrito Federal Distrito Federal; Programa Delegacional de Desarrollo Urbano para la Delegación Tlalpan, publicado en la Gaceta Oficial del Distrito Federal el 13 de agosto de 2010.	VIABLE. El proyecto que se dictamina para consulta se pretende ejecutar en una zona territorial con Uso de Suelo Urbano (PDDUT), con una zonificación (H3/40/B), identificado dentro de un área de la vía pública según el Programa Delegacional de Desarrollo Urbano de Tlalpan, considerado como un bien de dominio público de uso común propiedad del Gobierno de la Ciudad de México, en términos de lo establecido en los artículos 1, 2, 3, 4 fracción I, 16, fracción I, 19 y 20 fracción I, III y IV de la Ley de Régimen Patrimonial y del Servicio Público y que, al tratarse de una obra pública, se ajusta a lo establecido en el artículo 62 fracción VIII de Reglamento de Construcciones para el Distrito Federal.	VIABLE
IECM/DD16/0075	12-121	PEDREGAL DE SANTA URSULA XITLA	Infraestructura	COLOCAR LOZA (TECHO) Y PISO EN EL PREDIO UBICADO EN LA CALLE ZAPOTECOS MANZANA 46 LOTE 4, PEDREGAL DE SANTA URSULA XITLA	QUEREMOS QUE SE CONSTRUYA LA LOZA (TECHO) Y EL PISO DE LA PLANTA BAJA, PARA PODER REALIZAR ACTIVIDADES CULTURALES, MANUALES, INFORMATIVAS DE SERVICIO PARA TODA LA POBLACIÓN DE LA COLONIA, EL MATERIAL REQUERIDO ES CEMENTO, CAL, VARILLAS, GRAVA, ARENA, ALAMBRÓN, ETC.; ESTO SERÍA EN PEDREGAL DE SANTA URSULA XITLA CALLE ZAPOTECOS MANZANA 46 LOTE 4 ESQUINA CALLE MARICRUZ	CALLE LAGUNEROS, ESQUINA CALLE MARICRUZ, CALLE ZAPOTECOS, JUNTO A LA LECHERIA LICONSA	VIABLE. Ley Ambiental de Protección a la Tierra en el Distrito Federal Distrito Federal; Programa Delegacional de Desarrollo Urbano para la Delegación Tlalpan, publicado en la Gaceta Oficial del Distrito Federal el 13 de agosto de 2010.	VIABLE. El proyecto que se dictamina para consulta se pretende ejecutar en una zona territorial con Uso de Suelo Urbano (PDDUT), con una zonificación (FA), identificado dentro de un área de la vía pública según el Programa Delegacional de Desarrollo Urbano de Tlalpan, considerado como un bien de dominio público de uso común propiedad del Gobierno de la Ciudad de México, en términos de lo establecido en los artículos 1, 2, 3, 4 fracción I, 16, fracción I, 19 y 20 fracción I, III y IV de la Ley de Régimen Patrimonial y del Servicio Público y que, al tratarse de una obra pública, se ajusta a lo establecido en el artículo 62 fracción VIII de Reglamento de Construcciones para el Distrito Federal.	VIABLE
IECM/DD16/0076	12-060	ISIDRO FABELA I (PONIENTE)	Obras y servicios	ILUMINACIÓN EN CALLES CERRADAS.	COLOCACIÓN DE LUMINARIAS EN CALLES CERRADAS.	CALLE ZAPOTE ENTRE PIEDRA IMÁN Y PIEDRA FILOSOFAL CERRADA MOLINO Y CERRADA PONIENTE.	VIABLE. Ley Ambiental de Protección a la Tierra en el Distrito Federal Distrito Federal; Programa Delegacional de Desarrollo Urbano para la Delegación Tlalpan, publicado en la Gaceta Oficial del Distrito Federal el 13 de agosto de 2010.	VIABLE. El proyecto que se dictamina para consulta se pretende ejecutar en una zona territorial con Uso de Suelo Urbano (PDDUT), con una zonificación (H3/40/MB), identificado dentro de un área de la vía pública según el Programa Delegacional de Desarrollo Urbano de Tlalpan, considerado como un bien de dominio público de uso común propiedad del Gobierno de la Ciudad de México, en términos de lo establecido en los artículos 1, 2, 3, 4 fracción I, 16, fracción I, 19 y 20 fracción I, III y IV de la Ley de Régimen Patrimonial y del Servicio Público y que, al tratarse de una obra pública, se ajusta a lo establecido en el artículo 62 fracción VIII de Reglamento de Construcciones para el Distrito Federal.	VIABLE
IECM/DD16/0077	12-204	ZAPOTE-LUIS DONALDO COLOSIO (U HAB5)	Prevención del delito	ALARMAS VECINALES	COLOCAR A LOS ALREDEDORES DE LA UNIDAD HABITACIONAL, ALARMAS VECINALES.	CALLE ZAPOTE Y ANDADOR DE LA UNIDAD HABITACIONAL ZAPOTE II	VIABLE. Ley Ambiental de Protección a la Tierra en el Distrito Federal Distrito Federal; Programa Delegacional de Desarrollo Urbano para la Delegación Tlalpan, publicado en la Gaceta Oficial del Distrito Federal el 13 de agosto de 2010.	VIABLE. El proyecto que se dictamina para consulta se pretende ejecutar en una zona territorial con Uso de Suelo Urbano (PDDUT), con una zonificación (H3/40/MB Y E3/30), identificado dentro de un área de la vía pública según el Programa Delegacional de Desarrollo Urbano de Tlalpan, considerado como un bien de dominio público de uso común propiedad del Gobierno de la Ciudad de México, en términos de lo establecido en los artículos 1, 2, 3, 4 fracción I, 16, fracción I, 19 y 20 fracción I, III y IV de la Ley de Régimen Patrimonial y del Servicio Público y que, al tratarse de una obra pública, se ajusta a lo establecido en el artículo 62 fracción VIII de Reglamento de Construcciones para el Distrito Federal.	VIABLE
IECM/DD16/0078	12-204	ZAPOTE-LUIS DONALDO COLOSIO (U HAB5)	Actividades recreativas	JUEGOS INFANTILES EN LUIS DONALDO COLOSIO	COLOCACIÓN DE JUEGOS INFANTILES DENTRO DE LA UNIDAD HABITACIONAL, EN EL ÁREA DEL ESTACIONAMIENTO.	DENTRO DE LA UNIDAD LUIS DONALDO COLOSIO E INSURGENTES SUR	VIABLE. Ley Ambiental de Protección a la Tierra en el Distrito Federal Distrito Federal; Programa Delegacional de Desarrollo Urbano para la Delegación Tlalpan, publicado en la Gaceta Oficial del Distrito Federal el 13 de agosto de 2010.	VIABLE. El proyecto que se dictamina para consulta se pretende ejecutar en una zona territorial con Uso de Suelo Urbano (PDDUT), con una zonificación (H3/40/B), en un espacio donde se prestan Servicios Públicos, considerado como un bien de dominio público de uso común, al tratarse de una obra pública, se ajusta a lo establecido en el artículo 62 fracción VIII de Reglamento de Construcciones para el Distrito Federal.	VIABLE
IECM/DD16/0079	12-185	VALLE VERDE	Infraestructura	FACHADAS Y PINTURA DE CASAS DE LA COLONIA VALLE	APLICAR PINTURA EN LAS FACHADAS DE LAS CASAS QUE MAS LO NECESITAN.	CALLE CEDROS Y EL CERRITO, FRESNOS, CIPRESSES Y SAUCES.	VIABLE. Ley Ambiental de Protección a la Tierra en el Distrito Federal Distrito Federal; Programa Delegacional de Desarrollo Urbano para la Delegación Tlalpan, publicado en la Gaceta Oficial del Distrito Federal el 13 de agosto de 2010.	VIABLE. El proyecto que se dictamina para consulta se pretende ejecutar en una zona territorial con Uso de Suelo Urbano (PDDUT), en un espacio donde se prestan Servicios Públicos, considerado como un bien de dominio público de uso común, al tratarse de una obra pública, se ajusta a lo establecido en el artículo 62 fracción VIII de Reglamento de Construcciones para el Distrito Federal.	VIABLE



IECM/DD16/0080	12-185	VALLE VERDE	Actividades recreativas	CURSOS Y ACTIVIDADES RECREATIVAS PARA ADULTO MAYOR	PROPORCIONAR INSTRUCTORES PARA IMPARTIR CURSOS, TALLERES Y ACTIVIDADES RECREATIVAS PARA ADULTOS, ASÍ COMO ORGANIZAR SALIDAS RECREATIVAS DENTRO DE LA CIUDAD EN EL CENTRO COMUNITARIO DE VALLE VERDE.	CALLES SAUCES, JACARANDAS Y COLORINTES A UN COSTADO DE LA CASA DE SALUD	VIABLE. Ley Ambiental de Protección a la Tierra en el Distrito Federal Distrito Federal; Programa Delegacional de Desarrollo Urbano para la Delegación Tlalpan, publicado en la Gaceta Oficial del Distrito Federal el 13 de agosto de 2010.	VIABLE. Ley Ambiental de Protección a la Tierra en el Distrito Federal Distrito Federal; Programa Delegacional de Desarrollo Urbano para la Delegación Tlalpan, publicado en la Gaceta Oficial del Distrito Federal el 13 de agosto de 2010. MANUAL ADMINISTRATIVO DEL ÓRGANO POLÍTICO-ADMINISTRATIVO EN TIALPAN CON NÚMERO DE REGISTRO MA-05/230317-OPA-TLP-24/011015, Reglamento Interior de la Administración Pública del Distrito Federal.	VIABLE
IECM/DD16/0081	12-159	SAN PEDRO APOSTOL (BARR)	Obras y servicios	REENCARPETADO CALLE TLECOATE.	REPARACIÓN DE LA CALLE SAYUL A TIALAYOTE, CONTINUANDO LO QUE YA ESTÁ REPARADO EN LA CALLE TLECOATE.	CALLE TLECOATE DESDE SAYUL A TIALAYOTE.	VIABLE. Ley Ambiental de Protección a la Tierra en el Distrito Federal Distrito Federal; Programa Delegacional de Desarrollo Urbano para la Delegación Tlalpan, publicado en la Gaceta Oficial del Distrito Federal el 13 de agosto de 2010.	VIABLE. El proyecto que se dictamina para consulta se pretende ejecutar en una zona territorial con Uso de Suelo Urbano (PDDUT), con una zonificación (H3/40/MB), identificado dentro de un área de la vía pública según el Programa Delegacional de Desarrollo Urbano de Tlalpan, considerado como un bien de dominio público de uso común propiedad del Gobierno de la Ciudad de México, en términos de lo establecido en los artículos 1, 2, 3, 4 fracción I, 16, fracción I, 19 y 20 fracción I, III y IV de la Ley de Régimen Patrimonial y del Servicio Público y que, al tratarse de una obra pública, se ajusta a lo establecido en el artículo 62 fracción VIII de Reglamento de Construcciones para el Distrito Federal.	VIABLE
IECM/DD16/0082	12-018	CANTERA PUENTE DE PIEDRA	Infraestructura	MEJORAMIENTO DE LOS ACCESOS A LA COLONIA (MEJORAR ESCALERAS Y PONER RAMPAS PARA PERSONAS CON DISCAPACIDAD) CALLE TEGUA ESCALERAS Y RAMPAS	EL ACCESO UBICADO EN TEGUA Y ALCALZALA ES UNO DE LOS ACCESOS MÁS IMPORTANTES DE LA COLONIA YA QUE ES LA ENTRADA POR PERIFÉRICO SUR, SE NECESITA MEJORARLO YA QUE LAS ESCALERAS YA ESTÁN MUY DETERIORADAS Y PUEDEN SER UN PELIGRO MÁS QUE UNA AYUDA, TAMBIÉN FALTAN RAMPAS PARA PERSONAS CON DISCAPACIDAD (YA QUE EXISTEN DOS ACCESOS CON ESCALERAS Y NINGUNO CUENTA CON RAMPAS) ESTO ES IMPORTANTE POR CONSIDERACIÓN E INCLUSIÓN.	CALLE TEGUA, PERIFÉRICO SUR Y ALCALZALA	VIABLE. Ley Ambiental de Protección a la Tierra en el Distrito Federal Distrito Federal; Programa Delegacional de Desarrollo Urbano para la Delegación Tlalpan, publicado en la Gaceta Oficial del Distrito Federal el 13 de agosto de 2010.	VIABLE. El proyecto que se dictamina para consulta se pretende ejecutar en una zona territorial con Uso de Suelo Urbano (PDDUT), con una zonificación (H3/40/8), identificado dentro de un área de la vía pública según el Programa Delegacional de Desarrollo Urbano de Tlalpan, considerado como un bien de dominio público de uso común propiedad del Gobierno de la Ciudad de México, en términos de lo establecido en los artículos 1, 2, 3, 4 fracción I, 16, fracción I, 19 y 20 fracción I, III y IV de la Ley de Régimen Patrimonial y del Servicio Público y que, al tratarse de una obra pública, se ajusta a lo establecido en el artículo 62 fracción VIII de Reglamento de Construcciones para el Distrito Federal.	VIABLE
IECM/DD16/0083	12-168	TENORIOS INFONAVIT 1 Y 2 (U HAB)	Infraestructura	HERRERÍA EN BARANDALES DE EDIFICIOS 2-11-20-26 DE LA UNIDAD TENORIOS 1 Y 2.	REPARAR O CAMBIAR BARANDALES CARCOMIDOS Y OXIDADOS POR EL USO Y PASO DEL TIEMPO LOS CUALES SON UN RIESGO PARA LAS PERSONAS QUE HABITAN LOS PISOS SUPERIORES.	CAÑAVERALES Y CERRADA DON REFUGIO, TENORIOS	VIABLE. Ley Ambiental de Protección a la Tierra en el Distrito Federal Distrito Federal; Programa Delegacional de Desarrollo Urbano para la Delegación Tlalpan, publicado en la Gaceta Oficial del Distrito Federal el 13 de agosto de 2010.	VIABLE. El proyecto que se dictamina para consulta se pretende ejecutar en una zona territorial con Uso de Suelo Urbano (PDDUT), con una zonificación (H3/30/B), según el Programa Delegacional de Desarrollo Urbano de Tlalpan, se ajusta a lo establecido en el artículo 62 fracción VIII de Reglamento de Construcciones para el Distrito Federal.	VIABLE
IECM/DD16/0084	12-018	CANTERA PUENTE DE PIEDRA	Prevención del delito	SEGURIDAD COLOCANDO UN MÓDULO DE POLICÍA.	INSTALACIÓN DE UN MÓDULO O ESTACIÓN DE POLICÍA EN LA COLONIA YA QUE HA PROLIFERADO LA DELINCUENCIA. SE PROPONE SE CONSTRUYA EN EL CAMPO QUE SE ENCUENTRA ABANDONADO.	MECACALCO Y CALLE SIN NOMBRE,	VIABLE. Ley Ambiental de Protección a la Tierra en el Distrito Federal Distrito Federal; Programa Delegacional de Desarrollo Urbano para la Delegación Tlalpan, publicado en la Gaceta Oficial del Distrito Federal el 13 de agosto de 2010.	NO VIABLE. no se puede garantizar la operatividad debido a que la asignación de personal de la Secretaría de Seguridad Pública de la CDMX, ya que la misma mediante las Unidades de Protección Ciudadana, designan a los elementos de seguridad pública previo estudio de operatividad y de análisis de Índices delictivos que realiza la propia Secretaría.	
IECM/DD16/0085	12-177	TIALPAN CENTRO	Obras y servicios	NO MÁS LAGUNAS EN CALZADA DE TIALPAN	CONSTRUCCIÓN DE POZOS DE ABSORCIÓN DE AGUA PARA ÉPOCAS DE LLUVIA, YA QUE LAS COLADERAS DEL SISTEMA DE DRENAJE SON INSUFICIENTES. SE INUNDA CALZADA DE TIALPAN Y EL CONGESTIONAMIENTO VIAL ES MUY PESADO, LOS VEHÍCULOS TIENEN QUE CIRCULAR POR CALLES ALTERNAS Y LOS PEATONES SON MUY AFECTADOS EN SU TRÁNSITO.	CALZADA DE TIALPAN ENTRE MORELOS Y TEZOQUIPA	NO VIABLE. DEBIDO A QUE EL COEFICIENTE DE PERMEABILIDAD DEL SUELO ES INFERIOR AL MÍNIMO NECESARIO PARA LA CAPTACIÓN Y DESALJO DEL AGUA PLUVIAL POR ESTE MEDIO.	VIABLE. El proyecto que se dictamina para consulta se pretende ejecutar en una zona territorial con Uso de Suelo Urbano (PDDUT), con una zonificación (PROGRAMA PARCIAL CENTRO DE TIALPAN), identificado dentro de un área de la vía pública según el Programa Delegacional de Desarrollo Urbano de Tlalpan, considerado como un bien de dominio público de uso común propiedad del Gobierno de la Ciudad de México, en términos de lo establecido en los artículos 1, 2, 3, 4 fracción I, 16, fracción I, 19 y 20 fracción I, III y IV de la Ley de Régimen Patrimonial y del Servicio Público y que, al tratarse de una obra pública, se ajusta a lo establecido en el artículo 62 fracción VIII de Reglamento de Construcciones para el Distrito Federal.	
IECM/DD16/0086	12-133	PUEBLO QUIETO	Equipamiento urbano	CALENTADORES SOLARES PARA LA COLONIA PUEBLO QUIETO.	PONER CALENTADORES SOLARES EN CADA UNA DE LAS CASAS DE LOS HABITANTES DESDE LA CALLE VICENTE GUERRERO HASTA EMILIANO ZAPATA SOBRE LA CALLE MOCTEZUMA Y CALLES ANEXAS DIRECCIÓN HACIA RENATO LEDUC.	CALLE MOCTEZUMA, BENITO JUÁREZ, CUAUHTEMOC, LÁZARO CÁRDENAS, JOSÉ MARÍA MORELOS, VICENTE GUERRERO Y EMILIANO ZAPATA.	VIABLE. Ley Ambiental de Protección a la Tierra en el Distrito Federal Distrito Federal; Programa Delegacional de Desarrollo Urbano para la Delegación Tlalpan, publicado en la Gaceta Oficial del Distrito Federal el 13 de agosto de 2010.	VIABLE. El proyecto que se dictamina para consulta se pretende ejecutar en una zona territorial con Uso de Suelo Urbano (PDDUT), con una zonificación (H3/40/8), según el Programa Delegacional de Desarrollo Urbano de Tlalpan, se ajusta a lo establecido en el artículo 62 fracción VIII de Reglamento de Construcciones para el Distrito Federal.	VIABLE



IECM/DD16/0087	12-204	ZAPOTE-LUIS DONALDO COLOSIO (U HAB5)	Obras y servicios	DESASOLVE Y REPARACIÓN DE RED HIDRÁULICA DEL ZAPOTE II	DESASOLVE DE LA COLADERAS CERCANAS A CETOS Y FÉNIX Y CANOPUS Y LA REPARACIÓN DE LA RED HIDRÁULICA, PARA EVITAR QUE SE INUNDE.	ANDADOR DE LA UNIDAD HABITACIONAL ZAPOTE II ZAPOTE Y BARRA DE LA UNIDAD HABITACIONAL	VIABLE. Ley Ambiental de Protección a la Tierra en el Distrito Federal Distrito Federal; Programa Delegacional de Desarrollo Urbano para la Delegación Tlalpan, publicado en la Gaceta Oficial del Distrito Federal el 13 de agosto de 2010.	VIABLE. El proyecto que se dictamina para consulta se pretende ejecutar en una zona territorial con Uso de Suelo Urbano (PDDUT), con una zonificación (H3/40/MB), identificado dentro de un área de la vía pública según el Programa Delegacional de Desarrollo Urbano de Tlalpan, considerado como un bien de dominio público de uso común propiedad del Gobierno de la Ciudad de México, en términos de lo establecido en los artículos 1, 2, 3, 4 fracción I, 16, fracción I, 19 y 20 fracción I, III y IV de la Ley de Régimen Patrimonial y del Servicio Público y que, al tratarse de una obra pública, se ajusta a lo establecido en el artículo 62 fracción VIII de Reglamento de Construcciones para el Distrito Federal.	VIABLE.
IECM/DD16/0088	12-175	TLALCOLIGIA	Obras y servicios	IMPERMEABILIZACIÓN DE AZOTEAS DE LOS EDIFICIOS A, B, C, D, DE CALLE NAHOAS NO. 45 (UNIDAD NAHOAS)	IMPERMEABILIZAR LAS AZOTEAS DE LOS EDIFICIOS A, B, C, D, CON EL FIN DE REDUCIR LA HUMEDAD QUE YA HAY POR LA FILTRACIÓN DE AGUA DE LLUVIA EN LOS DEPARTAMENTOS YA QUE ESTA HUMEDAD Y FILTRACIÓN AFECTA LA CONSTRUCCIÓN.	ENTRE CERRADA NAHOAS Y PROLONGACIÓN NAVAJO JUNTO AL CENTRO DE BARRIO.	VIABLE. Ley Ambiental de Protección a la Tierra en el Distrito Federal Distrito Federal; Programa Delegacional de Desarrollo Urbano para la Delegación Tlalpan, publicado en la Gaceta Oficial del Distrito Federal el 13 de agosto de 2010.	VIABLE. El proyecto que se dictamina para consulta se pretende ejecutar en una zona territorial con Uso de Suelo Urbano (PDDUT), con una zonificación (H3/40/MB), según el Programa Delegacional de Desarrollo Urbano de Tlalpan, se ajusta a lo establecido en el artículo 62 fracción VIII de Reglamento de Construcciones para el Distrito Federal.	VIABLE.
IECM/DD16/0089	12-121	PEDREGAL DE STA URSULA XITLA	Equipamiento urbano	TINACOS PARA AGUA EN LAS AZOTEAS AL ALCANCE PRESUPUESTAL	ADQUISICIÓN DE TINACOS PARA AGUA. PARA LA CALLE IRRITILLAS, YA QUE FRECUENTEMENTE ESCASEA EL AGUA POTABLE EN LAS VIVIENDAS Y EN LA CALLE SE ENCUENTRAN VIVIENDAS QUE NO CUENTAN CON UN TINACO PARA EL TIEMPO DE ESCASEZ.	ENTRE CALLE VOLCAN IZTACUHUATL Y CALLE MOPANES	VIABLE. Ley Ambiental de Protección a la Tierra en el Distrito Federal Distrito Federal; Programa Delegacional de Desarrollo Urbano para la Delegación Tlalpan, publicado en la Gaceta Oficial del Distrito Federal el 13 de agosto de 2010.	VIABLE. El proyecto que se dictamina para consulta se pretende ejecutar en una zona territorial con Uso de Suelo Urbano (PDDUT), con una zonificación (H3/40/MB), según el Programa Delegacional de Desarrollo Urbano de Tlalpan, se ajusta a lo establecido en el artículo 62 fracción VIII de Reglamento de Construcciones para el Distrito Federal.	VIABLE.
IECM/DD16/0090	12-070	LA FAMA	Equipamiento urbano	CALENTADORES SOLARES	ADQUISICIÓN DE CALENTADORES DE AGUA SOLARES EN LA MANZANA QUE COMPRENDE CALLE UNIÓN; AYUNTAMIENTO, LA FAMA Y CALLE DEL TRABAJO	MANZANA QUE COMPRENDE: CALLE UNIÓN, AYUNTAMIENTO, LA FAMA Y CALLE DEL TRABAJO	VIABLE. Ley Ambiental de Protección a la Tierra en el Distrito Federal Distrito Federal; Programa Delegacional de Desarrollo Urbano para la Delegación Tlalpan, publicado en la Gaceta Oficial del Distrito Federal el 13 de agosto de 2010.	VIABLE. El proyecto que se dictamina para consulta se pretende ejecutar en una zona territorial con Uso de Suelo Urbano (PDDUT), con una zonificación (CB3/40/MB), según el Programa Delegacional de Desarrollo Urbano de Tlalpan, considerado como un , se ajusta a lo establecido en el artículo 62 fracción VIII de Reglamento de Construcciones para el Distrito Federal.	VIABLE.
IECM/DD16/0091	12-125	PLAN DE AYALA	Obras y servicios	CAPTADORES DE AGUA, INSTALACIÓN DE TINACOS ROTOPLAS CON ACCESORIOS PARA ABASTECER DE AGUA A LA COLONIA	PROPORCIONAR A CADA FAMILIA UN TINACO ROTOPLAS PARA HACERLOS FÁCIL LA VIDA DIARIA POR LA ESCASEZ DE AGUA.	CONFEDERACIÓN NACIONAL DE LA PEQUEÑA PROPIEDAD, LEY DE LA REFORMA AGRARIA, LEY DEL TRABAJO, LEY DE POBLACIÓN	VIABLE. Ley Ambiental de Protección a la Tierra en el Distrito Federal Distrito Federal; Programa Delegacional de Desarrollo Urbano para la Delegación Tlalpan, publicado en la Gaceta Oficial del Distrito Federal el 13 de agosto de 2010.	VIABLE. El proyecto que se dictamina para consulta se pretende ejecutar en una zona territorial con Uso de Suelo Urbano (PDDUT), con una zonificación (HR2/40/R) según el Programa Delegacional de Desarrollo Urbano de Tlalpan, se ajusta a lo establecido en el artículo 62 fracción VIII de Reglamento de Construcciones para el Distrito Federal.	VIABLE.
IECM/DD16/0092	12-125	PLAN DE AYALA	Obras y servicios	TECHO PARA LA CANCHA DE BASQUET BALL DE LA COLONIA PLAN DE AYALA	TECHAR LA CANCHA DE BASQUET BALL CON TECHO DE FIBRA DE VIDRIO O POLICARBONATO PARA QUE SIRVA COMO SALÓN DE USOS MÚLTIPLES.	CALLE CAMINO VIEJO AL AJUSCO Y CALLE CAPULÍN Y CALLE DURAZNO	VIABLE. Ley Ambiental de Protección a la Tierra en el Distrito Federal Distrito Federal; Programa Delegacional de Desarrollo Urbano para la Delegación Tlalpan, publicado en la Gaceta Oficial del Distrito Federal el 13 de agosto de 2010.	NO VIABLE. El proyecto que se propone para consulta ciudadana se pretende ejecutar en una zona territorial con Uso de Suelo de Conservación (PGOEDF), con una zonificación (RE), para lo cual requieren previamente la Autorización en Materia de Impacto Ambiental expedida por la Dirección General de Regulación Ambiental de la Secretaría del Medio Ambiente, como lo establece el artículo 6 del Reglamento de Impacto Ambiental y Riesgo, mediante la presentación de un Estudio de Impacto Ambiental para la Evaluación por parte de la misma dependencia, en términos del Artículo 44 y 46 de la Ley Ambiental de Protección a la Tierra en el Distrito Federal. Además de lo anterior los Lineamientos Generales para el Uso del Suelo y la Conservación de los Recursos Naturales del Programa General de Ordenamiento Ecológico Programme establece que las obras o actividades que se pretendan realizar no tendrán un Uso Habitacional.	




IECM/DD16/0093	12-089	LOS VOLCANES	Prevención del delito	CÁMARAS DE VIGILANCIA	PONER CÁMARAS DE VIGILANCIA EN LA CALLE KATJALA (ACONCAGA). INTENTOS DE ROBO A CASA HABITACIÓN, DEJAN CARROS ROBADOS. SE ROBAN LAS LLANTAS DE LOS CARROS.	ENTRE CALLE MONTE EVEREST Y CAMINO A SAN PEDRO MARTIR	VIABLE. Ley Ambiental de Protección a la Tierra en el Distrito Federal Distrito Federal; Programa Delegacional de Desarrollo Urbano para la Delegación Tlalpan, publicado en la Gaceta Oficial del Distrito Federal el 13 de agosto de 2010.	VIABLE. Conicionado a cámaras de circuito cerrado conectadas a un centro de grabación operado por la ciudadanía, con el objetivo de aportar pruebas en casos de investigación de ilícitos; lo anterior, debido a que las cámaras de seguridad son competencia de la SSP, y el CS no autoriza a los particulares a acceder a la plataforma de las cámaras, ni permite la incorporación de otro tipo de equipos; de conformidad con el decreto de fecha 22 de junio del 2009, mismo que establece que la coordinación del sistema de cámaras de seguridad es una atribución del CENTRO DE COMANDO, CONTROL, CÓMPUTO, COMUNICACIONES Y CONTACTO CIUDADANO DE LA CIUDAD DE MÉXICO.	VIABLE
IECM/DD16/0094	12-061	ISIDRO FABELA (AMPL)	Obras y servicios	CONTINUIDAD DE ENCARPETADO EN VICENTE GUERRERO Y PIEDRA PALMEADA	ENCARPETAR LAS CALLES PORQUE TIENEN 30 AÑOS QUE NO SE HAN HECHO Y HAY MUCHOS BACHES.	CALLE VICENTE GUERRERO DESDE AMATONGO HASTA ANDADOR PIEDRA PALMEADA	VIABLE. Ley Ambiental de Protección a la Tierra en el Distrito Federal Distrito Federal; Programa Delegacional de Desarrollo Urbano para la Delegación Tlalpan, publicado en la Gaceta Oficial del Distrito Federal el 13 de agosto de 2010.	VIABLE. El proyecto que se dictamina para consulta se pretende ejecutar en una zona territorial con Uso de Suelo Urbano (PDDUT), con una zonificación (H3/40/B), identificado dentro de un área de la vía pública según el Programa Delegacional de Desarrollo Urbano de Tlalpan, considerado como un bien de dominio público de uso común propiedad del Gobierno de la Ciudad de México, en términos de lo establecido en los artículos 1, 2, 3, 4 fracción I, 16, fracción I, 19 y 20 fracción I, III y IV de la Ley de Régimen Patrimonial y del Servicio Público y que, al tratarse de una obra pública, se ajusta a lo establecido en el artículo 62 fracción VIII de Reglamento de Construcciones para el Distrito Federal.	VIABLE
IECM/DD16/0095	12-005	AMSA	Obras y servicios	REENCARPETAMIENTO CALLE ORIENTE, MANTENIMIENTO, REPARACIÓN Y ACONDICIONAMIENTO. ASÍ COMO LA NIVELACIÓN DE LA MISMA A NIVEL DE VIVIENDAS	REQUERIMOS LA REPARACIÓN, MANTENIMIENTO Y ACONDICIONAMIENTO DE LA CARPETA ASFÁLTICA EN LA CALLE ORIENTE, DEBIDO A QUE SE ENCUENTRA EN MAL ESTADO Y QUE CAUSA INUNDACIONES POR ESTAR A DESNIVEL	CALLE ORIENTE, ENTRE ANDADOR 5 Y ANDADOR 4	VIABLE. Ley Ambiental de Protección a la Tierra en el Distrito Federal Distrito Federal; Programa Delegacional de Desarrollo Urbano para la Delegación Tlalpan, publicado en la Gaceta Oficial del Distrito Federal el 13 de agosto de 2010.	VIABLE. El proyecto que se dictamina para consulta se pretende ejecutar en una zona territorial con Uso de Suelo Urbano (PDDUT), con una zonificación (H3/40/B), identificado dentro de un área de la vía pública según el Programa Delegacional de Desarrollo Urbano de Tlalpan, considerado como un bien de dominio público de uso común propiedad del Gobierno de la Ciudad de México, en términos de lo establecido en los artículos 1, 2, 3, 4 fracción I, 16, fracción I, 19 y 20 fracción I, III y IV de la Ley de Régimen Patrimonial y del Servicio Público y que, al tratarse de una obra pública, se ajusta a lo establecido en el artículo 62 fracción VIII de Reglamento de Construcciones para el Distrito Federal.	VIABLE
IECM/DD16/0096	12-146	ROMULO SANCHEZ-SAN FERNANDO (BARR)-PEÑA POBRE	Equipamiento urbano	TOPE PARA LA UNIDAD PEÑA POBRE SOBRE CALLE CERRADA ZAPOTE	PONER TRES TOPE A LO LARGO DE LA UNIDAD, AL LADO DE LA PLAZA.	CERRADA ZAPOTE E INSURGENTES SUR ENTRE LA PLAZA CUICILCO Y FERRERERÍA	VIABLE. Ley Ambiental de Protección a la Tierra en el Distrito Federal Distrito Federal; Programa Delegacional de Desarrollo Urbano para la Delegación Tlalpan, publicado en la Gaceta Oficial del Distrito Federal el 13 de agosto de 2010.	VIABLE. El proyecto que se dictamina para consulta se pretende ejecutar en una zona territorial con Uso de Suelo Urbano (PDDUT), con una zonificación (HM12/60/B YAV), identificado dentro de un área de la vía pública según el Programa Delegacional de Desarrollo Urbano de Tlalpan, considerado como un bien de dominio público de uso común propiedad del Gobierno de la Ciudad de México, en términos de lo establecido en los artículos 1, 2, 3, 4 fracción I, 16, fracción I, 19 y 20 fracción I, III y IV de la Ley de Régimen Patrimonial y del Servicio Público y que, al tratarse de una obra pública, se ajusta a lo establecido en el artículo 62 fracción VIII de Reglamento de Construcciones para el Distrito Federal.	VIABLE
IECM/DD16/0097	12-161	SANTA ÚRSULA XITLA	Prevención del delito	CÁMARAS DE SEGURIDAD	SE REQUIERE DE ESTAS CÁMARAS PORQUE ASALTAN MUCHO EN CALLE PANTEÓN CON CALLE GALEANA. ES PASO IMPORTANTE HACIA LA IGLESIA Y A LA ESCUELA PRIMARIA ESTADO DE QUERÉTARO.	CALLE PANTEÓN, CAMINO A SANTA ÚRSULA Y CALLE GALEANA, A UN COSTADO DE LA IGLESIA SANTA ÚRSULA XITLA	VIABLE. Ley Ambiental de Protección a la Tierra en el Distrito Federal Distrito Federal; Programa Delegacional de Desarrollo Urbano para la Delegación Tlalpan, publicado en la Gaceta Oficial del Distrito Federal el 13 de agosto de 2010.	VIABLE. Conicionado a cámaras de circuito cerrado conectadas a un centro de grabación operado por la ciudadanía, con el objetivo de aportar pruebas en casos de investigación de ilícitos; lo anterior, debido a que las cámaras de seguridad son competencia de la SSP, y el CS no autoriza a los particulares a acceder a la plataforma de las cámaras, ni permite la incorporación de otro tipo de equipos; de conformidad con el decreto de fecha 22 de junio del 2009, mismo que establece que la coordinación del sistema de cámaras de seguridad es una atribución del CENTRO DE COMANDO, CONTROL, CÓMPUTO, COMUNICACIONES Y CONTACTO CIUDADANO DE LA CIUDAD DE MÉXICO.	VIABLE






IECM/DD16/0098	12-161	SANTA ÚRSULA XITLA	Obras y servicios	TOPES EN LA CALLE DE PANTEÓN (PROYECTO DE VIALIDAD)	SE REQUIERE DE TOPES EN LA CALLE PANTEÓN YA QUE LOS AUTOMÓVILES PASAN MUY RÁPIDO, NO HAY BANQUETAS ENTONCES ESTAMOS EXPUESTOS A SER ATROPELLADOS POR LOS AUTOS (ES DOBLE SENTIDO).	CALLE PANTEÓN,CAMINO A SANTA ÚRSULA Y CALLE GALEANA, A UN COSTADO DE LA IGLESIA SANTA ÚRSULA XITLA	VIABLE. Ley Ambiental de Protección a la Tierra en el Distrito Federal Distrito Federal; Programa Delegacional de Desarrollo Urbano para la Delegación Tlalpan, publicado en la Gaceta Oficial del Distrito Federal el 13 de agosto de 2010.	VIABLE. El proyecto que se dictamina para consulta se pretende ejecutar en una zona territorial con Uso de Suelo Urbano (PDDUT), con una zonificación (H3/30/MB), identificado dentro de un área de la vía pública según el Programa Delegacional de Desarrollo Urbano de Tlalpan, considerado como un bien de dominio público de uso común propiedad del Gobierno de la Ciudad de México, en términos de lo establecido en los artículos 1, 2, 3, 4 fracción I, 16, fracción I, 19 y 20 fracción I, III y IV de la Ley de Régimen Patrimonial y del Servicio Público y que, al tratarse de una obra pública, se ajusta a lo establecido en el artículo 62 fracción VIII de Reglamento de Construcciones para el Distrito Federal.	VIABU
----------------	--------	--------------------	-------------------	--------------------------------------------------------	------------------------------------------------------------------------------------------------------------------------------------------------------------------------------------------------	-------------------------------------------------------------------------------------------------------------	-------------------------------------------------------------------------------------------------------------------------------------------------------------------------------------------------------------------------------------------------------------	------------------------------------------------------------------------------------------------------------------------------------------------------------------------------------------------------------------------------------------------------------------------------------------------------------------------------------------------------------------------------------------------------------------------------------------------------------------------------------------------------------------------------------------------------------------------------------------------------------------------------------------------------------------------------------------------------------------------------------------------------------	-------

  
Alfonso Ubaldino Escobar  
Presidente Suplente

Rebeca Olivia Sánchez  
Sandín  
Secretaría técnica

  
Luis Alberto Rodríguez Rodríguez  
Subdirector de Auditoría Operativa  
en la Contraloría Interna en la  
Delegación Tlalpan, invitado  
permanente

Edith Adaya Chávez  
Edith Adaya Chávez

Vocal Consejo  
Ciudadano Delegacional

  
Nicolás López Viquez  
Vocal suplente Dirección General  
Jurídica y de Gobierno

  
Mauricio Gutiérrez Rubio López

Vocal Consejo Ciudadano  
Delegacional

  
Cuauhtémoc Serret Beltrán  
Vocal suplente Dirección General de Medio Ambiente y Desarrollo sustentable

  
Andrés Amador Aguilar

Vocal Consejo Ciudadano Delegacional

  
Juan Carlos Cortilla  
Vocal Suplente de la Dirección  
General de Obras y Desarrollo  
Urbano





Dirección Distrital 19  
Consulta Ciudadana sobre Presupuesto Participativo 2019

Órgano Técnico Colegiado Delegacional en Tlalpan

No.	Folio	Clave	Colonia	Rubro	Proyecto	Descripción	Ubicación	viabilidad física y técnica	Viabilidad legal	viabilidad ambiental
1	IECM/DD19/0018	12-099	MIRADOR DEL VALLE	OBRAS Y SERVICIOS	COLOCACIÓN DE ADOCRETO - ADOQUIN EN LA PARTE FALTANTE DE LA CALLE PORFIRIO DIAZ	COLOCACIÓN, ACONDICIONAMIENTO Y ADQUISICIÓN DE ADOCRETO-ADOQUIN PARA CUBRIR LA PARTE RESTANTE DE LA CALLE PORFIRIO DIAZ QUE ES TERRACERÍA	ENTRE CALLE PINOS Y CAMINO AL XITLE	VIABLE. MANUAL ADMINISTRATIVO DEL ÓRGANO POLÍTICO-ADMINISTRATIVO EN TIALPAN CON NÚMERO DE REGISTRO MA-05/230317-OPA-TLP-24/011015, Reglamento Interior de la Administración Pública del Distrito Federal.	VIABLE. MANUAL ADMINISTRATIVO DEL ÓRGANO POLÍTICO-ADMINISTRATIVO EN TIALPAN CON NÚMERO DE REGISTRO MA-05/230317-OPA-TLP-24/011015, Reglamento Interior de la Administración Pública del Distrito Federal. Programa Delegacional de Desarrollo Urbano para la Delegación Tlalpan, publicado en la Gaceta Oficial del Distrito Federal el 13 de agosto de 2010.	VIABLE
2	IECM/DD19/0113	12-111	OCOTLA - OCOTLA CHICO	Prevención del delito	ALARMAS VECINALES SONORAS PARA EXTERIOR EN OCOTLA-OCOTLA EL CHICO	INSTALACIÓN DE ALARMAS SONORAS EN LAS CALLES DE LA COLONIA	TODA LA COLONIA	VIABLE. MANUAL ADMINISTRATIVO DEL ÓRGANO POLÍTICO-ADMINISTRATIVO EN TIALPAN CON NÚMERO DE REGISTRO MA-05/230317-OPA-TLP-24/011015, Reglamento Interior de la Administración Pública del Distrito Federal.	VIABLE. El proyecto que se propone para consulta ciudadana se pretende ejecutar en una zona territorial con Uso de Suelo de Conservación (PGOEDF), con una zonificación (RE) sin embargo, al tratarse de un proyecto que incluye el uso de tecnologías sustentables, resulta compatible con lo establecido en la Tabla de Usos de Suelo del Programa General de Ordenamiento Ecológico vigente para la Ciudad de México y la Ley Ambiental de Protección a la Tierra del Distrito Federal, así como o establecido en los artículos 8, 12 y 13 del Reglamento de Impacto Ambiental y Riesgo vigente, en relación con lo establecido en los Lineamientos Generales para el Uso del Suelo y la Conservación de Los Recursos Naturales del Programa General de Ordenamiento Ecológico.	VIABLE
3	IECM/DD19/0133	12-076	LA PRIMAVERA	Obras y servicios	PINTURA VINÍLICA PARA TODA LA COLONIA	DOTAR DE PINTURA A LOS HABITANTES DE LA COLONIA PRIMAVERA HASTA EL TOPE PRESUPUESTAL, PARA FACHADAS	TODA LA COLONIA	VIABLE. MANUAL ADMINISTRATIVO DEL ÓRGANO POLÍTICO-ADMINISTRATIVO EN TIALPAN CON NÚMERO DE REGISTRO MA-05/230317-OPA-TLP-24/011015, Reglamento Interior de la Administración Pública del Distrito Federal.	VIABLE. El proyecto que se propone para consulta ciudadana se pretende ejecutar en una zona territorial con Uso de Suelo de Conservación (PGOEDF), con una zonificación (RE).	VIABLE
4	IECM/DD19/0140	12-222	LOMAS DE TEPEMECATL	Equipamiento urbano	FILTROS DE AGUA PARA TODA LA COLONIA	DOTAR DE FILTRO DE AGUA A LOS HABITANTES DE LA COLONIA LOMAS DE TEPEMECATL ÓSMOSIS INVERSA 5 ETAPAS 100 GPD CON BOOSTER	TODA LA COLONIA	VIABLE. MANUAL ADMINISTRATIVO DEL ÓRGANO POLÍTICO-ADMINISTRATIVO EN TIALPAN CON NÚMERO DE REGISTRO MA-05/230317-OPA-TLP-24/011015, Reglamento Interior de la Administración Pública del Distrito Federal.	VIABLE. El proyecto que se propone para consulta ciudadana se pretende ejecutar en una zona territorial con Uso de Suelo de Conservación (PGOEDF), con una zonificación (PRA Y RE) sin embargo, al tratarse de un proyecto que incluye el uso de tecnologías sustentables, resulta compatible con lo establecido en la Tabla de Usos de Suelo del Programa General de Ordenamiento Ecológico vigente para la Ciudad de México y la Ley Ambiental de Protección a la Tierra del Distrito Federal, así como o establecido en los artículos 8, 12 y 13 del Reglamento de Impacto Ambiental y Riesgo vigente, en relación con lo establecido en los Lineamientos Generales para el Uso del Suelo y la Conservación de Los Recursos Naturales del Programa General de Ordenamiento Ecológico.	VIABLE
5	IECM/DD19/0141	12-208	SAN MIGUEL TOXIAC	Equipamiento urbano	GIMNASIO AL AIRE LIBRE Y PÚBLICO EN SAN MIGUEL TOXIAC EN ESQUINA MIGUEL HIDALGO Y MIRADOR CHAPULTEPEC	INSTALAR APARATOS PARA EJERCITARSE AL AIRE LIBRE EN SAN MIGUEL TOXIAC EN LAS CALLES MIGUEL HIDALGO ESQUINA CON MIRADOR CHAPULTEPEC	CALLE MIGUEL HIDALGO ESQUINA CON MIRADOR CHAPULTEPEC	VIABLE. MANUAL ADMINISTRATIVO DEL ÓRGANO POLÍTICO-ADMINISTRATIVO EN TIALPAN CON NÚMERO DE REGISTRO MA-05/230317-OPA-TLP-24/011015, Reglamento Interior de la Administración Pública del Distrito Federal.	NO VIABLE. El proyecto que se propone para consulta ciudadana se pretende ejecutar en una zona territorial con Uso de Suelo de Conservación (PGOEDF), con una zonificación (PRA), para lo cual requieren previamente la Autorización en Materia de Impacto Ambiental expedida por la Dirección General de Regulación Ambiental de la Secretaría del Medio Ambiente, como lo establece el artículo 6 del Reglamento de Impacto Ambiental y Riesgo, mediante la presentación de un Estudio de Impacto Ambiental para la Evaluación por parte de la misma dependencia, en términos del Artículo 44 y 46 de la Ley Ambiental de Protección a la Tierra en el Distrito Federal. Además de lo anterior los Lineamientos Generales para el Uso del Suelo y la Conservación de los Recursos Naturales del Programa General de Ordenamiento Ecológico Programado establece que las obras o actividades que se pretendan realizar no tendrán un Uso Habitacional.	



6	IECM/DD19/0142	12-186	VERANO	Equipamiento urbano	TANQUES ESTACIONARIOS DE GAS PARA TODA LA COLONIA	EQUIPAR CON TANQUES ESTACIONARIOS A LOS HABITANTES DE LA COLONIA VERNAO, TANQUE DE GAS TATSA 300 LITROS MEDIANTE SORTEO EN ASAMBLEA	TODA LA COLONIA	VIABLE. MANUAL ADMINISTRATIVO DEL ORGANISMO POLITICO-ADMINISTRATIVO EN TLALPAM CON NUMERO DE REGISTRO MA-05/230317-OPA-TLP-24/011015. Reglamento Interior de la Administración Pública del Distrito Federal.	NO VIABLE. El proyecto que se propone para consulta ciudadana se pretende ejecutar en una zona territorial con Uso de Suelo de Conservación (PGOEDF), con una zonificación (PE), para lo cual requieren previamente la Autorización en Materia de Impacto Ambiental expedida por la Dirección General de Regulación Ambiental de la Secretaría del Medio Ambiente, como lo establece el artículo 6 del Reglamento de Impacto Ambiental y Riesgo, mediante la presentación de un Estudio de Impacto Ambiental para la Evaluación por parte de la misma dependencia, en términos del Artículo 44 y 46 de la Ley Ambiental de Protección a la Tierra en el Distrito Federal. Además de lo anterior los Lineamiento Generales para el Uso del Suelo y la Conservación de los Recursos Naturales del Programa General de Ordenamiento Ecológico Proerame establece que las obras o actividades que se pretendan realizar no tendrán un Uso Habitacional.	
9	IECM/DD19/0145	12-174	TEZONTITLA - EL CALVARIO (AMPL)	Infraestructura	RESUMIDERO AL FINAL DE CALLE TEPECUITLAPA AL NORTE DEL POBLADO	CONSTRUIR UN RESUMIDERO AL FINAL DE LA CALLE TEPECUITLAPA AL NORTE DEL POBLADO	AL FINAL DE CALLE TEPECUITLAPA M2 LOTE II	VIABLE. MANUAL ADMINISTRATIVO DEL ORGANISMO POLITICO-ADMINISTRATIVO EN TLALPAM CON NUMERO DE REGISTRO MA-05/230317-OPA-TLP-24/011015. Reglamento Interior de la Administración Pública del Distrito Federal.	VIABLE. El proyecto que se propone para consulta ciudadana se pretende ejecutar en una zona territorial con Uso de Suelo de Conservación (PGOEDF), con una zonificación (RE) sin embargo, al tratarse de un proyecto que incluye el uso de tecnologías sustentables, resulta compatible con lo establecido en la Tabla de Usos de Suelo del Programa General de Ordenamiento Ecológico vigente para la Ciudad de México y la Ley Ambiental de Protección a la Tierra del Distrito Federal, así como o establecido en los artículos 8, 12 y 13 del Reglamento de Impacto Ambiental y Riesgo vigente, en relación con lo establecido en los Lineamiento Generales para el Uso del Suelo y la Conservación de los Recursos Naturales del Programa General de Ordenamiento Ecológico.	VIABLE
10	ILCM/0019/0151	12-166	SAN MIGUEL TEHUISCO LOS ANGELES-AYOMETITLA	CALLE Y EQUIPAMIENTO	REHABILITACIÓN DE CALLES: CDA. PINO, CDA. MAGUEY Y CDA. FRESNO EN SAN MIGUEL TEHUISCO-LOS ANGELES-AYOMETITLA	REHABILITACIÓN DE LAS CERRADAS DEL PINO, MAGUEY Y FRESNO CON MATERIALES CONFORMES A LA LEY	CALLES: CDA. PINO, CERRADA FRESNO Y CDA. MAGUEY ESQUINA CON PRIVADA ROSALES	VIABLE. MANUAL ADMINISTRATIVO DEL ORGANISMO POLITICO-ADMINISTRATIVO EN TLALPAM CON NUMERO DE REGISTRO MA-05/230317-OPA-TLP-24/011015. Reglamento Interior de la Administración Pública del Distrito Federal.	NO VIABLE. El proyecto que se propone para consulta ciudadana se pretende ejecutar en una zona territorial con Uso de Suelo de Conservación (PGOEDF), con una zonificación (RE), para lo cual requieren previamente la Autorización en Materia de Impacto Ambiental expedida por la Dirección General de Regulación Ambiental de la Secretaría del Medio Ambiente, como lo establece el artículo 6 del Reglamento de Impacto Ambiental y Riesgo, mediante la presentación de un Estudio de Impacto Ambiental para la Evaluación por parte de la misma dependencia, en términos del Artículo 44 y 46 de la Ley Ambiental de Protección a la Tierra en el Distrito Federal. Además de lo anterior los Lineamiento Generales para el Uso del Suelo y la Conservación de los Recursos Naturales del Programa General de Ordenamiento Ecológico Proerame establece que las obras o actividades que se pretendan realizar no tendrán un Uso Habitacional.	
11	IECM/DD19/0152	12-115	PARRES EL GUARDA (PBLO)	Obras y servicios	REHABILITACIÓN DEL CAMINO CALLE MIGUEL HIDALGO	REHABILITACIÓN DE CALLE MIGUEL HIDALGO ESQUINA CON EMILIANO ZAPATA CONFORME A LA LEY AMBIENTAL (TODA LA CALLE)	CALLE MIGUEL HIDALGO ESQUINA CON EMILIANO ZAPATA	VIABLE. MANUAL ADMINISTRATIVO DEL ORGANISMO POLITICO-ADMINISTRATIVO EN TLALPAM CON NUMERO DE REGISTRO MA-05/230317-OPA-TLP-24/011015. Reglamento Interior de la Administración Pública del Distrito Federal.	VIABLE. El proyecto que se propone para consulta ciudadana se pretende ejecutar en una zona territorial con Uso de Suelo de Conservación (PGOEDF), con una zonificación (HRC3/30/R) sin embargo, al tratarse de un proyecto que incluye el uso de tecnologías sustentables, resulta compatible con lo establecido en la Tabla de Usos de Suelo del Programa General de Ordenamiento Ecológico vigente para la Ciudad de México y la Ley Ambiental de Protección a la Tierra del Distrito Federal, así como o establecido en los artículos 8, 12 y 13 del Reglamento de Impacto Ambiental y Riesgo vigente, en relación con lo establecido en los Lineamiento Generales para el Uso del Suelo y la Conservación de los Recursos Naturales del Programa General de Ordenamiento Ecológico.	VIABLE



12	IECM/DD19/0153	12-113	PARAJE 38	Equipamiento urbano	FILTROS DE AGUA PARA TODA LA COLONIA	DOTAR DE FILTROS DE AGUA A LOS HABITANTES DE LA COLONIA PARAJE 38. OSMOSIS INVERSA 5 ETAPAS 100 GPD CON BOOSTER MEDIANTE SORTEO EN ASAMBLEA.	TODA LA COLONIA	VIABLE. MANUAL ADMINISTRATIVO DEL ÓRGANO POLÍTICO-ADMINISTRATIVO EN TLALPAN CON NÚMERO DE REGISTRO MA-05/230317-OPA-TLP-24/011015, Reglamento Interior de la Administración Pública del Distrito Federal.	VIABLE. El proyecto que se propone para consulta ciudadana se pretende ejecutar en una zona territorial con Uso de Suelo de Conservación (PGOEDF), con una zonificación (ANP) sin embargo, al tratarse de un proyecto que incluye el uso de tecnologías sustentables, resulta compatible con lo establecido en la Tabla de Usos de Suelo del Programa General de Ordenamiento Ecológico vigente para la Ciudad de México y la Ley Ambiental de Protección a la Tierra del Distrito Federal, así como o establecido en los artículos 8, 12 y 13 del Reglamento de Impacto Ambiental y Riesgo vigente, en relación con lo establecido en los Lineamiento Generales para el Uso del Suelo y la Conservación de los Recursos Naturales del Programa General de Ordenamiento Ecológico.	VIABLE
13	IECM/DD19/0154	12-111	OCOTLA - OCOTLA CHICO	Obras y servicios	APROVECHAMIENTO DE AGUAS PLUVIALES EN CALLE AVE DEL PARAÍSO	INSTALACIÓN DE SISTEMAS DE CAPTACIÓN DE AGUAS PLUVIALES EN LA CALLE AVE DEL PARAÍSO	CALLE AVE DEL PARAÍSO ESQ. MAGNOLIA	VIABLE. MANUAL ADMINISTRATIVO DEL ÓRGANO POLÍTICO-ADMINISTRATIVO EN TLALPAN CON NÚMERO DE REGISTRO MA-05/230317-OPA-TLP-24/011015, Reglamento Interior de la Administración Pública del Distrito Federal.	VIABLE. El proyecto que se propone para consulta ciudadana se pretende ejecutar en una zona territorial con Uso de Suelo de Conservación (PGOEDF), con una zonificación (RE) sin embargo, al tratarse de un proyecto que incluye el uso de tecnologías sustentables, resulta compatible con lo establecido en la Tabla de Usos de Suelo del Programa General de Ordenamiento Ecológico vigente para la Ciudad de México y la Ley Ambiental de Protección a la Tierra del Distrito Federal, así como o establecido en los artículos 8, 12 y 13 del Reglamento de Impacto Ambiental y Riesgo vigente, en relación con lo establecido en los Lineamiento Generales para el Uso del Suelo y la Conservación de los Recursos Naturales del Programa General de Ordenamiento Ecológico.	VIABLE
14	IECM/DD19/0155	12-111	OCOTLA - OCOTLA CHICO	Obras y servicios	HABILITACIÓN DE CALLE O CAMINO AVE DEL PARAÍSO	HABILITACIÓN DE CALLE COMPLETA AVE DEL PARAÍSO. [EMPAQUEAMIENTO, APLANADO Y RECUBRIMIENTO]	CALLE CAMINO AVE DEL PARAÍSO EN OCOTLA PROLONGACIÓN MAGNOLIA ENTRE CAMINO A STA. ANA Y PASEO DE LAS NINFAS	VIABLE. MANUAL ADMINISTRATIVO DEL ÓRGANO POLÍTICO-ADMINISTRATIVO EN TLALPAN CON NÚMERO DE REGISTRO MA-05/230317-OPA-TLP-24/011015, Reglamento Interior de la Administración Pública del Distrito Federal.	NO VIABLE. El proyecto que se propone para consulta ciudadana se pretende ejecutar en una zona territorial con Uso de Suelo de Conservación (PGOEDF), con una zonificación (RE), para lo cual requieren previamente la Autorización en Materia de Impacto Ambiental expedida por la Dirección General de Regulación Ambiental de la Secretaría del Medio Ambiente, como lo establece el artículo 6 del Reglamento de Impacto Ambiental y Riesgo, mediante la presentación de un Estudio de Impacto Ambiental para la Evaluación por parte de la misma dependencia, en términos del Artículo 44 y 46 de la Ley Ambiental de Protección a la Tierra en el Distrito Federal. Además de lo anterior los Lineamiento Generales para el Uso del Suelo y la Conservación de los Recursos Naturales del Programa General de Ordenamiento Ecológico Programado establece que las obras o actividades que se pretendan realizar no tendrán un Uso Habitacional.	
15	IECM/DD19/0156	12-099	MIRADOR DEL VALLE	Prevención del delito	INSTALACIÓN DE CÁMARAS DE VIGILANCIA EN TODA LA COLONIA	PREVENIR LOS ROBOS A CASA A HABITACIÓN Y AUTOS PARA GENERAR LAS CONDICIONES DE SEGURIDAD AL INTERIOR DE LA COLONIA	TODAS LAS CALLES DE LA COLONIA	VIABLE. MANUAL ADMINISTRATIVO DEL ÓRGANO POLÍTICO-ADMINISTRATIVO EN TLALPAN CON NÚMERO DE REGISTRO MA-05/230317-OPA-TLP-24/011015, Reglamento Interior de la Administración Pública del Distrito Federal.	VIABLE. Condicionado a cámaras de circuito cerrado conectadas a un centro de grabación operado por la ciudadanía, con el objetivo de aportar pruebas en casos de investigación de ilícitos; lo anterior, debido a que las cámaras de seguridad son competencia de la SSP, y el CS no autoriza a los particulares a acceder a la plataforma de las cámaras, ni permite la incorporación de otro tipo de equipos; de conformidad con el decreto de fecha 22 de junio del 2009, mismo que establece que la coordinación del sistema de cámaras de seguridad es una atribución del CENTRO DE COMANDO, CONTROL, CÓMPUTO, COMUNICACIONES Y CONTACTO CIUDADANO DE LA CIUDAD DE MÉXICO.	VIABLE
16	IECM/DD19/0157	12-092	MA ESTHER ZUNO DE ECHEVERRÍA-TLALPUENTE	Equipamiento urbano	CALENTADORES SOLARES PARA LA COLONIA MARÍA ESTHER ZUNO	BRINDAR DE CALENTADORES A LAS VIVIENDAS DE LA COLONIA, PARA APROVECHAR LA ENERGÍA SOLAR, ASÍ COMO AHORRAR EN EL GASTO DEL GAS L.P. APROVECHANDO LA ENERGÍA RENOVABLE QUE NOS DA EL PLANETA. LOS CALENTADORES SERÁN SORTEADOS EN ASAMBLEA CIUDADANA.	CAMINO AL XITLÉ Y CDA. XITLÉ Y CERRADAS	VIABLE. MANUAL ADMINISTRATIVO DEL ÓRGANO POLÍTICO-ADMINISTRATIVO EN TLALPAN CON NÚMERO DE REGISTRO MA-05/230317-OPA-TLP-24/011015, Reglamento Interior de la Administración Pública del Distrito Federal.	VIABLE. El proyecto que se dictamina para consulta se pretende ejecutar en una zona territorial con Uso de Suelo Urbano (PDDUT), con una zonificación (HR), según el Programa Delegacional de Desarrollo al tratarse de una obra pública, se ajusta a lo establecido en el artículo 62 fracción VIII de Reglamento de Construcciones para el Distrito Federal.	VIABLE






17	IECM/DD19/0158	12-088	LOS PASTORES	Equipamiento urbano	CAPTADORES DE AGUAS DE LLUVIA EN CERRADA LOS LIMONES	COLOCACIÓN DE RECOLECTORES DE AGUAS PLUVIALES A LO LARGO DE LA CERRADA LOS LIMONES	CDA. LOS LIMONES ESQUINA CON TEJOCOTES	VIABLE. MANUAL ADMINISTRATIVO DEL ÓRGANO POLÍTICO-ADMINISTRATIVO EN TLALPÁN CON NÚMERO DE REGISTRO MA-05/230317-OPA-TLP-24/011015, Reglamento Interior de la Administración Pública del Distrito Federal.	VIABLE. El proyecto que se propone para consulta ciudadana se pretende ejecutar en una zona territorial con Uso de Suelo de Conservación (PGOEDF), con una zonificación (RE) sin embargo, al tratarse de un proyecto que incluye el uso de tecnologías sustentables, resulta compatible con lo establecido en la Tabla de Usos de Suelo del Programa General de Ordenamiento Ecológico vigente para la Ciudad de México y la Ley Ambiental de Protección a la Tierra del Distrito Federal, así como o establecido en los artículos 8, 12 y 13 del Reglamento de Impacto Ambiental y Riesgo vigente, en relación con lo establecido en los Lineamientos Generales para el Uso del Suelo y la Conservación de Los Recursos Naturales del Programa General de Ordenamiento Ecológico.	VIABLE
18	IECM/DD19/0159	12-055	HEROES DE 1910	Obras y servicios	PINTURA VINÍLICA PARA TODA LA COLONIA	PROVEER DE PINTURA A LOS HABITANTES DE LA COLONIA HÉROES 1910 HASTA EL TOPE PRESUPUESTAL PARA FACHADAS.	TODA LA COLONIA	VIABLE. MANUAL ADMINISTRATIVO DEL ÓRGANO POLÍTICO-ADMINISTRATIVO EN TLALPÁN CON NÚMERO DE REGISTRO MA-05/230317-OPA-TLP-24/011015, Reglamento Interior de la Administración Pública del Distrito Federal.	VIABLE. SOLO EN EL AREA DEL PROGRAMA PARCIAL DE HÉROES DE 1910	VIABLE
19	IECM/DD19/0160	12-010	ATOCPA SUR	Equipamiento urbano	CALENTADORES SOLARES PARA LA COLONIA ACTOPA SUR	EQUIPARA A LAS FAMILIAS QUE AQUÍ VIVEN CON CALENTADORES SOLARES PARA QUE ASÍ, COLABOREN CON EL MEDIO AMBIENTE. Y APROVECHAR LOS RECURSOS NATURALES COMO LA ENERGÍA SOLAR, ASÍ MISMO SORTEAREMOS LOS CALENTADORES EN ASAMBLEA.	EN LAS CALLES QUE CONFORMAN LA COLONIA ACTOPA	VIABLE. MANUAL ADMINISTRATIVO DEL ÓRGANO POLÍTICO-ADMINISTRATIVO EN TLALPÁN CON NÚMERO DE REGISTRO MA-05/230317-OPA-TLP-24/011015, Reglamento Interior de la Administración Pública del Distrito Federal.	VIABLE. El proyecto que se propone para consulta ciudadana se pretende ejecutar en una zona territorial con Uso de Suelo de Conservación (PGOEDF), con una zonificación (ANP) sin embargo, al tratarse de un proyecto que incluye el uso de tecnologías sustentables, resulta compatible con lo establecido en la Tabla de Usos de Suelo del Programa General de Ordenamiento Ecológico vigente para la Ciudad de México y la Ley Ambiental de Protección a la Tierra del Distrito Federal, así como o establecido en los artículos 8, 12 y 13 del Reglamento de Impacto Ambiental y Riesgo vigente, en relación con lo establecido en los Lineamientos Generales para el Uso del Suelo y la Conservación de Los Recursos Naturales del Programa General de Ordenamiento Ecológico.	VIABLE
20	IECM/DD19/0161	12-001	AHUACATITLA	Infraestructura	LUMINARIAS SOLARES EN CAMINO AHUACATITLA	COLOCACIÓN DE LUMINARIAS SOLARES EN CAMINO AHUACATITLA EN SUSTITUCIÓN DE LUMINARIAS ELÉCTRICAS	A LO LARGO DE CAMINO AHUACATITLA ENTRE CDA. CAPULÍN Y PRIV. 1A ORQUÍDEA	VIABLE. MANUAL ADMINISTRATIVO DEL ÓRGANO POLÍTICO-ADMINISTRATIVO EN TLALPÁN CON NÚMERO DE REGISTRO MA-05/230317-OPA-TLP-24/011015, Reglamento Interior de la Administración Pública del Distrito Federal.	VIABLE. El proyecto que se propone para consulta ciudadana se pretende ejecutar en una zona territorial con Uso de Suelo de Conservación (PGOEDF), con una zonificación (RE) sin embargo, al tratarse de un proyecto que incluye el uso de tecnologías sustentables, resulta compatible con lo establecido en la Tabla de Usos de Suelo del Programa General de Ordenamiento Ecológico vigente para la Ciudad de México y la Ley Ambiental de Protección a la Tierra del Distrito Federal, así como o establecido en los artículos 8, 12 y 13 del Reglamento de Impacto Ambiental y Riesgo vigente, en relación con lo establecido en los Lineamientos Generales para el Uso del Suelo y la Conservación de Los Recursos Naturales del Programa General de Ordenamiento Ecológico. Condicionado a las zonas permitidas.	VIABLE
21	IECM/DD19/0165	12-163	SANTO TOMÁS AJIUSCO (PBLO)	Infraestructura	AGUA PARA TODOS, CAPTADORES DE AGUA DE LLUVIA, CALLE AGUSTÍN MELGAR	CAPTADORES DE AGUA PLUVIAL PARA LA CALLE AGUSTÍN MELGAR EN SU TOTALIDAD, PARA QUE NO ESCASEE EL AGUA EN ÉPOCA DE CALOR	JUAN DE LA BARRERA Y JOSEFA ORTIZ DE DOMÍNGUEZ	VIABLE. MANUAL ADMINISTRATIVO DEL ÓRGANO POLÍTICO-ADMINISTRATIVO EN TLALPÁN CON NÚMERO DE REGISTRO MA-05/230317-OPA-TLP-24/011015, Reglamento Interior de la Administración Pública del Distrito Federal.	VIABLE. El proyecto que se propone para consulta ciudadana se pretende ejecutar en una zona territorial con Uso de Suelo de Conservación (PGOEDF), con una zonificación (RE) sin embargo, al tratarse de un proyecto que incluye el uso de tecnologías sustentables, resulta compatible con lo establecido en la Tabla de Usos de Suelo del Programa General de Ordenamiento Ecológico vigente para la Ciudad de México y la Ley Ambiental de Protección a la Tierra del Distrito Federal, así como o establecido en los artículos 8, 12 y 13 del Reglamento de Impacto Ambiental y Riesgo vigente, en relación con lo establecido en los Lineamientos Generales para el Uso del Suelo y la Conservación de Los Recursos Naturales del Programa General de Ordenamiento Ecológico. Condicionado a las zonas permitidas.	VIABLE



22	IECM/DD19/0166	12-163	SANTO TOMAS AJUSCO (PBLO)	Equipamiento urbano	CALENTADORES SOLARES PARA LA CALLE AGUSTÍN MELGAR	DOTAR DE CALENTADORES SOLARES PARA LA CALLE AGUSTÍN MELGAR HASTA DONDE EL PRESUPUESTO ALCANCE.	JOSEFA ORTIZ DE DOMÍNGUEZ Y JUAN DE LA BARRERA	VIABLE. MANUAL ADMINISTRATIVO DEL ÓRGANO POLÍTICO-ADMINISTRATIVO EN Tlalpan con número de registro MA-05/230317-OPA-TLP-24/011015, Reglamento Interior de la Administración Pública del Distrito Federal.	VIABLE. El proyecto que se dictamina para consulta se pretende ejecutar en una zona territorial con Uso de Suelo Urbano (PDDUT), con una zonificación (HRC), identificado dentro de un área de la vía pública según el Programa Delegacional de Desarrollo Urbano de Tlalpan, considerado como un bien de dominio público de uso común propiedad del Gobierno de la Ciudad de México, en términos de lo establecido en los artículos 1, 2, 3, 4 fracción I, 16, fracción I, 19 y 20 fracción I, III y IV de la Ley de Régimen Patrimonial y del Servicio Público y que, al tratarse de una obra pública, se ajusta a lo establecido en el artículo 62 fracción VIII de Reglamento de Construcciones para el Distrito Federal. Condicionado a las zonas permitidas por el Programa Delegacional de Desarrollo Urbano	VIABLE
23	IECM/DD19/0173	12-076	LA PRIMAVERA	Infraestructura	COLOCACIÓN DE POSTES DE 7.5M CON LUMINARIAS NORMALES	COLOCACIÓN DE POSTES Y LUMINARIAS EN LAS CALLES PASEO DE LAS FLORES, PASEO DE TULIPÁN, PASEO MARGARITAS, PASEO PENSAMIENTOS, PASEO DE LAS ROSAS, PASEO JAZMÍN, PASEO NOCHEBUENA Y PASEO BUGAMBILIAS. PARA MAYOR ILUMINACIÓN Y SEGURIDAD DE LOS VECINOS DE LA COLONIA, AL ALCANCE FINANCIERO	PASEO DE LAS FLORES, PASEO TULIPÁN, PASEO MAYAUYITAS, PASEO PENSAMIENTOS, PASEO DE LAS ROSAS, PASEO JAZMÍN PASEO NOCHE BUENA Y PASEO BUGAMBILIAS	VIABLE. MANUAL ADMINISTRATIVO DEL ÓRGANO POLÍTICO-ADMINISTRATIVO EN Tlalpan con número de registro MA-05/230317-OPA-TLP-24/011015, Reglamento Interior de la Administración Pública del Distrito Federal.	NO VIABLE. El proyecto que se propone para consulta ciudadana se pretende ejecutar en una zona territorial con Uso de Suelo de Conservación (PGOEDE), con una zonificación (PE), para lo cual requieren previamente la Autorización en Materia de Impacto Ambiental expedida por la Dirección General de Regulación Ambiental de la Secretaría del Medio Ambiente, como lo establece el artículo 6 del Reglamento de Impacto Ambiental y Riesgo, mediante la presentación de un Estudio de Impacto Ambiental para la Evaluación por parte de la misma dependencia, en términos del Artículo 44 y 46 de la Ley Ambiental de Protección a la Tierra en el Distrito Federal. Además de lo anterior los Lineamiento Generales para el Uso del Suelo y la Conservación de los Recursos Naturales del Programa General de Ordenamiento Ecológico Programe establece que las obras o actividades que se pretendan realizar no tendrán un Uso Habitacional.	
24	IECM/DD19/0174	12-065	JARDINES DE SAN JUAN	Obras y servicios	REHABILITACIÓN DE LA CALLE TLALOC	REHABILITACIÓN DE LA CALLE TLALOC DE FERROCARRIL A CUERNAVACA HASTA BUGAMBILIAS DE ACUERDO A LA REGLA O LEY AMBIENTAL VIGENTE.	CALLE TLALOC ENTRE FERROCARRIL A CUERNAVACA HASTA BUGAMBILIAS	VIABLE. MANUAL ADMINISTRATIVO DEL ÓRGANO POLÍTICO-ADMINISTRATIVO EN Tlalpan con número de registro MA-05/230317-OPA-TLP-24/011015, Reglamento Interior de la Administración Pública del Distrito Federal.	NO VIABLE. El proyecto que se propone para consulta ciudadana se pretende ejecutar en una zona territorial con Uso de Suelo de Conservación (PGOEDE), con una zonificación (PKA), para lo cual requieren previamente la Autorización en Materia de Impacto Ambiental expedida por la Dirección General de Regulación Ambiental de la Secretaría del Medio Ambiente, como lo establece el artículo 6 del Reglamento de Impacto Ambiental y Riesgo, mediante la presentación de un Estudio de Impacto Ambiental para la Evaluación por parte de la misma dependencia, en términos del Artículo 44 y 46 de la Ley Ambiental de Protección a la Tierra en el Distrito Federal. Además de lo anterior los Lineamiento Generales para el Uso del Suelo y la Conservación de los Recursos Naturales del Programa General de Ordenamiento Ecológico Programe establece que las obras o actividades que se pretendan realizar no tendrán un Uso Habitacional.	
25	IECM/DD19/0175	12-074	LA MAGDALENA PETLACALCO (PBLO)	Equipamiento urbano	CALENTADORES SOLARES PARA TODO EL PUEBLO HASTA DONDE ALCANCE PRESUPUESTO	DOTAR DE CALENTADORES SOLARES A LA POBLACIÓN EN GENERAL HASTA DONDE ALCANCE PRESUPUESTO SE REALIZARA ASAMBLEA PARA SORTEAR A LOS BENEFICIADOS.	TODA LA COLONIA	VIABLE. MANUAL ADMINISTRATIVO DEL ÓRGANO POLÍTICO-ADMINISTRATIVO EN Tlalpan con número de registro MA-05/230317-OPA-TLP-24/011015, Reglamento Interior de la Administración Pública del Distrito Federal.	VIABLE. El proyecto que se dictamina para consulta se pretende ejecutar en una zona territorial con Uso de Suelo Urbano (PDDUT), con una zonificación (HRB2/50/R), identificado dentro de un área de la vía pública según el Programa Delegacional de Desarrollo Urbano de Tlalpan, al tratarse de una obra pública, se ajusta a lo establecido en el artículo 62 fracción VIII de Reglamento de Construcciones para el Distrito Federal.	VIABLE
26	IECM/DD19/0176	12-163	SANTO TOMAS AJUSCO (PBLO)	Equipamiento urbano	CALENTADORES SOLARES PARA LA CALLE RAFAEL GUEDEA	CALENTADORES SOLARES PARA LA CALLE RAFAEL GUEDEA EN SU TOTALIDAD HASTA DONDE ALCANCE PRESUPUESTO	RAFAEL GUEDEA ENTRE PABLO GALEANA Y GUADALUPE VICTORIA	VIABLE. MANUAL ADMINISTRATIVO DEL ÓRGANO POLÍTICO-ADMINISTRATIVO EN Tlalpan con número de registro MA-05/230317-OPA-TLP-24/011015, Reglamento Interior de la Administración Pública del Distrito Federal.	VIABLE. El proyecto que se dictamina para consulta se pretende ejecutar en una zona territorial con Uso de Suelo Urbano (PDDUT), con una zonificación (HRC), identificado dentro de un área de la vía pública según el Programa Delegacional de Desarrollo Urbano de Tlalpan, al tratarse de una obra pública, se ajusta a lo establecido en el artículo 62 fracción VIII de Reglamento de Construcciones para el Distrito Federal.	VIABLE



27	IECM/DD19/0184	12-200	XAXALCO	Obras y servicios	REJILLAS CAPTACIÓN DE AGUA PLUVIAL CON TUBERÍAS EN CALLE ARENAL HACIA CALLE PRINCIPAL AV. STA CRUZ	REJILLAS PARA CAPTAR EL AGUA PLUVIAL Y ENTUBAR HACIA LA CALLE SANTA CRUZ, DESDE LA RAMPA DE CALLE GRANJAS Y LAS TORRES Y ASÍ DESEMBOCAR HASTA EL DRENAJE DE LA CALLE PRINCIPAL, HASTA TOPE PRESUPUESTAL.	CALLE ARENAL ESQ. CALLE GRANJAS Y LAS TORRES	VIABLE. MANUAL ADMINISTRATIVO DEL ÓRGANO POLÍTICO-ADMINISTRATIVO EN TIALPAN CON NÚMERO DE REGISTRO MA-05/230317-OPA-TLP-24/011015, Reglamento Interior de la Administración Pública del Distrito Federal.	VIABLE. El proyecto que se dictamina para consulta se pretende ejecutar en una zona territorial con Uso de Suelo Urbano (PDDUT), con una zonificación (HR2/40/R), identificado dentro de un área de la vía pública según el Programa Delegacional de Desarrollo Urbano de Tlalpan, considerado como un bien de dominio público de uso común propiedad del Gobierno de la Ciudad de México, en términos de lo establecido en los artículos 1, 2, 3, 4 fracción I, 16, fracción I, 19 y 20 fracción I, III y IV de la Ley de Régimen Patrimonial y del Servicio Público y que, al tratarse de una obra pública, se ajusta a lo establecido en el artículo 62 fracción VIII de Reglamento de Construcciones para el Distrito Federal.	VIABLE
28	IECM/DD19/0186	12-124	PIEDRA LARGA	Equipamiento urbano	CAPTACIÓN DE AGUAS PLUVIALES EN LA COLONIA PIEDRA LARGA	ADQUISICIÓN DE TINAGOS DE 1,100 LTS Y TUBERÍAS DE PVC PARA CAPTAR EL AGUA DE LAS AZOTEAS DE CADA VIVIENDA, ASÍ COMO SU INSTALACIÓN. LAS VIVIENDAS SE ELEGIRÁN EN UNA ASAMBLEA POR SORTEO.	TODA LA COLONIA	VIABLE. MANUAL ADMINISTRATIVO DEL ÓRGANO POLÍTICO-ADMINISTRATIVO EN TIALPAN CON NÚMERO DE REGISTRO MA-05/230317-OPA-TLP-24/011015, Reglamento Interior de la Administración Pública del Distrito Federal.	VIABLE. El proyecto que se propone para consulta ciudadana se pretende ejecutar en una zona territorial con Uso de Suelo de Conservación (PGOEDF), con una zonificación (PRA) sin embargo, al tratarse de un proyecto que incluye el uso de tecnologías sustentables, resulta compatible con lo establecido en la Tabla de Usos de Suelo del Programa General de Ordenamiento Ecológico vigente para la Ciudad de México y la Ley Ambiental de Protección a la Tierra del Distrito Federal, así como o establecido en los artículos 8, 12 y 13 del Reglamento de Impacto Ambiental y Riesgo vigente, en relación con lo establecido en los Lineamientos Generales para el Uso del Suelo y la Conservación de Los Recursos Naturales del Programa General de Ordenamiento Ecológico.	VIABLE
29	IECM/DD19/0187	12-157	SAN MIGUEL TOPILEJO (PBLO)	Equipamiento urbano	AZOTEAS VERDES EN CALLES NOGAL, CHABACANO, AV. DEL RASTRO, PROL. NOGAL, PROL. CHABACANO, 1ER Y 2DO. CALLEJÓN DE CHABACANO Y SANTA CRUZ	AZOTEAS VERDES DONDE PUEDAN, ADEMÁS DE LUCIR UN BONITO PAISAJE, PODER CULTIVAR ALGUNAS VERDURAS PARA AUTOCONSUMO. PRIMERO SE PRETENDE IMPERMEABILIZAR, COLOCAR BAJADAS DE AGUA Y PRETILES DE 30 CM. DE ALTO, DOTAR DE SUSTRATO DRENANTE Y DESPUÉS ELEGIR EL TIPO DE VEGETACIÓN. PARA QUE PUEDA CIRCULAR EL AGUA MANTENIENDO EL SUSTRATO, COLOCAR MEMBRANA DE PVC DE 1MM FUSIONADA MEDIANTE CALOR, SELLADAS CON POLIURETANO PARA REFORZARLO GEODREN Y TEXTIL DIFUNDIR AL ALCANCE PRESUPUESTAL.	AV. DEL RASTRO, STA. CRUZ, C. CHABACANO, NOGAL, PROL. NOGAL, 1ER Y 2DO CALLEJÓN DE CHABACANO	VIABLE. MANUAL ADMINISTRATIVO DEL ÓRGANO POLÍTICO-ADMINISTRATIVO EN TIALPAN CON NÚMERO DE REGISTRO MA-05/230317-OPA-TLP-24/011015, Reglamento Interior de la Administración Pública del Distrito Federal.	VIABLE. El proyecto que se dictamina para consulta se pretende ejecutar en una zona territorial con Uso de Suelo Urbano (PDDUT), con una zonificación (HR2/40/R), según el Programa Delegacional de Desarrollo Urbano de Tlalpan, se ajusta a lo establecido en el artículo 62 fracción VIII de Reglamento de Construcciones para el Distrito Federal.	VIABLE
31	IECM/DD19/0196	12-092	MA ESTHER ZUNO DE ECHEVERRÍA-TIALPUENTE	Equipamiento urbano	CALENTADORES SOLARES EN LAS CALLES CERRO TIALMILLE, CERRO TITENCO Y TIALPUENTE	CALENTADORES SOLARES, PARA APROVECHAR LA ENERGÍA SOLAR PARA GENERAR AGUA CALIENTE Y CALIENTE PARA CONSUMO HUMANO (ASEO) EVITANDO EL USO DE GAS O CALENTADORES ELÉCTRICOS DISMINUYENDO EL DETERIORO AMBIENTAL	ENTRE CALLE TIALPUENTE Y TIALMILLE	VIABLE. MANUAL ADMINISTRATIVO DEL ÓRGANO POLÍTICO-ADMINISTRATIVO EN TIALPAN CON NÚMERO DE REGISTRO MA-05/230317-OPA-TLP-24/011015, Reglamento Interior de la Administración Pública del Distrito Federal.	VIABLE. El proyecto que se dictamina para consulta se pretende ejecutar en una zona territorial con Uso de Suelo Urbano (PDDUT), con una zonificación (HRC), según el Programa Delegacional de Desarrollo Urbano de Tlalpan, se ajusta a lo establecido en el artículo 62 fracción VIII de Reglamento de Construcciones para el Distrito Federal.	VIABLE
34	IECM/DD19/0202	12-092	MA ESTHER ZUNO DE ECHEVERRÍA-TIALPUENTE	Obras y servicios	BARDA DE CONTENCIÓN PARA CENTRO COMUNITARIO XITLE	CONSTRUCCIÓN DEL MURO DE CONTENCIÓN, PARA EVITAR DERRUMBES Y DESLAVES YA QUE SE TENÍA CONTEMPLADO ANTERIORMENTE. UBICADO EN CERRO XITLE SIN NÚMERO, ESQ. LA TROJE JUNTO AL CENTRO DE SALUD. EL MURO ESTARÁ EN EL INTERIOR DEL CENTRO COMUNITARIO.	CERRO XITLE ENTRE LA TROJE (CENTRO COMUNITARIO)	VIABLE. MANUAL ADMINISTRATIVO DEL ÓRGANO POLÍTICO-ADMINISTRATIVO EN TIALPAN CON NÚMERO DE REGISTRO MA-05/230317-OPA-TLP-24/011015, Reglamento Interior de la Administración Pública del Distrito Federal.	VIABLE. El proyecto que se dictamina para consulta se pretende ejecutar en una zona territorial con Uso de Suelo Urbano (PDDUT), con una zonificación (HRC), en un espacio donde se prestan Servicios Públicos, considerado como un bien de dominio público de uso común propiedad del Gobierno de la Ciudad de México, en términos de lo establecido en los artículos 1, 2, 3, 4 fracción I, 16, fracción II y III, 19 de la Ley de Régimen Patrimonial y del Servicio Público y que, al tratarse de una obra pública, se ajusta a lo establecido en el artículo 62 fracción VIII de Reglamento de Construcciones para el Distrito Federal.	VIABLE
36	IECM/DD19/0208	12-113	PARAJE 38	Infraestructura	CALENTADORES SOLARES PARA MI COMUNIDAD (TOTALIDAD DE LA COLONIA)	ADQUISICIÓN DE CALENTADORES SOLARES PARA BENEFICIAR LA ECONOMÍA Y ECOLOGÍA. MEDIANTE ASAMBLEA SE ACORDARA LA DISTRIBUCIÓN DE LOS MISMOS	DISTRIBUIR EN TODA LA COLONIA AL ALCANCE DEL PRESUPUESTO	VIABLE. MANUAL ADMINISTRATIVO DEL ÓRGANO POLÍTICO-ADMINISTRATIVO EN TIALPAN CON NÚMERO DE REGISTRO MA-05/230317-OPA-TLP-24/011015, Reglamento Interior de la Administración Pública del Distrito Federal.	VIABLE. El proyecto que se propone para consulta ciudadana se pretende ejecutar en una zona territorial con Uso de Suelo de Conservación (PGOEDF), con una zonificación (PE) sin embargo, al tratarse de un proyecto que incluye el uso de tecnologías sustentables, resulta compatible con lo establecido en la Tabla de Usos de Suelo del Programa General de Ordenamiento Ecológico vigente para la Ciudad de México y la Ley Ambiental de Protección a la Tierra del Distrito Federal, así como o establecido en los artículos 8, 12 y 13 del Reglamento de Impacto Ambiental y Riesgo vigente, en relación con lo establecido en los Lineamientos Generales para el Uso del Suelo y la Conservación de Los Recursos Naturales del Programa General de Ordenamiento Ecológico.	VIABLE





37	IECM/DD19/0209	12-113	PARAJE 38	Prevención del delito	"MI CASA ALUMBRADA MI CALLE SEGURA" EN TODA LA COLONIA	EL PROYECTO ES ILUMINAR LAS FACHADAS DE CADA CASA, PORQUE HAY ZONAS MUY OSCURAS, SE FUNDE MUY CONSTANTE LAS ILUMINARIAS Y ES MUY DIFÍCIL QUE LAS VAYAN A ARREGLAR LAS LAMPARAS DE FACHADA QUE SE REQUIEREN DEBERÁN SER ECOLÓGICAS, AHORRADORAS DE ENERGÍA, OPTIMIZANDO EL ALCANCE FINANCIERO Y EL MANTENIMIENTO.	TODA LA COLONIA	VIABLE. MANUAL ADMINISTRATIVO DEL ÓRGANO POLÍTICO-ADMINISTRATIVO EN TLALPÁN CON NÚMERO DE REGISTRO MA-05/230317-OPA-TLP-24/011015, Reglamento Interior de la Administración Pública del Distrito Federal.	VIABLE. El proyecto que se propone para consulta ciudadana se pretende ejecutar en una zona territorial con Uso de Suelo de Conservación (PGOEDF), con una zonificación (PE) sin embargo, al tratarse de un proyecto que incluye el uso de tecnologías sustentables, resulta compatible con lo establecido en la Tabla de Usos de Suelo del Programa General de Ordenamiento Ecológico vigente para la Ciudad de México y la Ley Ambiental de Protección a la Tierra del Distrito Federal, así como o establecido en los artículos 8, 12 y 13 del Reglamento de Impacto Ambiental y Riesgo vigente, en relación con lo establecido en los Lineamientos Generales para el Uso del Suelo y la Conservación de Los Recursos Naturales del Programa General de Ordenamiento Ecológico.	VIABLE
38	IECM/DD19/0211	12-113	PARAJE 38	Infraestructura	IMPERMEABILIZANDO TU HOGAR (PARA TODA LA COLONIA)	IMPERMEABILIZAR LAS AZOTEAS DE LAS CASAS DE LA COLONIA. EL MATERIAL A UTILIZAR ES UN BOTE DE IMPERMEABILIZANTE POR CASA Y LOS METROS DE MALLA NECESARIOS POR HOGAR PARA EL PISO DE LA AZOTEA. LAS CASAS BENEFICIADAS SERÁN ELEGIDAS MEDIANTE ASAMBLEA Y POR SORTEO.	DESDE LA CALLE FERROCARRIL A PASEO DEL GIRASOL Y DE BUGAMBILIAS A FRESAS	VIABLE. MANUAL ADMINISTRATIVO DEL ÓRGANO POLÍTICO-ADMINISTRATIVO EN TLALPÁN CON NÚMERO DE REGISTRO MA-05/230317-OPA-TLP-24/011015, Reglamento Interior de la Administración Pública del Distrito Federal.	VIABLE. El proyecto que se propone para consulta ciudadana se pretende ejecutar en una zona territorial con Uso de Suelo de Conservación (PGOEDF), con una zonificación (PE) sin embargo, al tratarse de un proyecto que incluye el uso de tecnologías sustentables, resulta compatible con lo establecido en la Tabla de Usos de Suelo del Programa General de Ordenamiento Ecológico vigente para la Ciudad de México y la Ley Ambiental de Protección a la Tierra del Distrito Federal, así como o establecido en los artículos 8, 12 y 13 del Reglamento de Impacto Ambiental y Riesgo vigente, en relación con lo establecido en los Lineamientos Generales para el Uso del Suelo y la Conservación de Los Recursos Naturales del Programa General de Ordenamiento Ecológico.	VIABLE
39	IECM/DD19/0213	12-156	SAN MIGUEL TEHUISCO-LOS ANGELES-AYOMETITLA	Infraestructura	INSTALACIÓN DE CANCHA SEMIPROFESIONAL DE BASQUETBOOL EN EL CENTRO COMUNITARIO, ASÍ COMO LUMINARIAS SOLARES (COMPRA E INSTALACIÓN)	PREPARACIÓN DEL TERRENO PARA INSTALACIÓN DE CANCHA CON MATERIALES CONFORME A LA NORMA AMBIENTAL VIGENTE E INSTALACIÓN DE LUMINARIAS SOLARES PARA TODA LA CANCHA	ENTRE CARRETERA FEDERAL A CUERNAVACA Y CALLE CAPULI	VIABLE. MANUAL ADMINISTRATIVO DEL ÓRGANO POLÍTICO-ADMINISTRATIVO EN TLALPÁN CON NÚMERO DE REGISTRO MA-05/230317-OPA-TLP-24/011015, Reglamento Interior de la Administración Pública del Distrito Federal.	NO VIABLE. El proyecto que se propone para consulta ciudadana se pretende ejecutar en una zona territorial con Uso de Suelo de Conservación (PGOEDF), con una zonificación (RE), para lo cual requieren previamente la Autorización en Materia de Impacto Ambiental expedida por la Dirección General de Regulación Ambiental de la Secretaría del Medio Ambiente, como lo establece el artículo 6 del Reglamento de Impacto Ambiental y Riesgo, mediante la presentación de un Estudio de Impacto Ambiental para la Evaluación por parte de la misma dependencia, en términos del Artículo 44 y 46 de la Ley Ambiental de Protección a la Tierra en el Distrito Federal. Además de lo anterior los Lineamientos Generales para el Uso del Suelo y la Conservación de los Recursos Naturales del Programa General de Ordenamiento Ecológico Programado establece que las obras o actividades que se pretendan realizar no tendrán un Uso Habitacional.	
40	IECM/DD19/0214	12-115	PARRES EL GUARDA (PBLO)	Equipamiento urbano	REHABILITACIÓN DE ESPACIOS PÚBLICOS EN CAMPO DEPORTIVO "PARRES" (CONDICIONAMIENTO DE VESTIDORES Y ÁREA DE SANITARIOS)	ACONDICIONAR ÁREA DE SANITARIOS A TRAVÉS DE CAMBIO DE MOBILIARIO EN SANITARIOS Y RED HIDRÁULICA (TUBERÍAS, TINACOS, BOMBA DE AGUA). EN VESTIDORES (COLOCACIÓN DE MOBILIARIO Y COMPRA E INSTALACIÓN DE CALENTADORES SOLARES PARA FUNCIONAMIENTO DE REGADERAS. ASÍ COMO RECABLEADO E INSTALACIÓN DE LÁMPARAS EN LAS ÁREAS	GUERRERO BENITO JUÁREZ FERROCARRIL (CICLOVÍA)	VIABLE. MANUAL ADMINISTRATIVO DEL ÓRGANO POLÍTICO-ADMINISTRATIVO EN TLALPÁN CON NÚMERO DE REGISTRO MA-05/230317-OPA-TLP-24/011015, Reglamento Interior de la Administración Pública del Distrito Federal.	VIABLE. El proyecto que se dictamina para consulta se pretende ejecutar en una zona territorial con Uso de Suelo Urbano (PDDUT), con una zonificación (ER2/G0), en un espacio donde se prestan Servicios Públicos, considerado como un bien de dominio público de uso común propiedad del Gobierno de la Ciudad de México, en términos de lo establecido en los artículos 1, 2, 3, 4 fracción I, 16, fracción II y III, 19 de la Ley de Régimen Patrimonial y del Servicio Público y que, al tratarse de una obra pública, se ajusta a lo establecido en el artículo 62 fracción VIII de Reglamento de Construcciones para el Distrito Federal.	VIABLE
41	IECM/DD19/0215	12-113	PARAJE 38	Infraestructura	UTILIZACIÓN DE CELDAS SOLARES PARA CASA HABITACIÓN, AL ALUMBRADO DE INTERIORES Y EXTERIORES PARA PREVENIR LA DELINCUENCIA. CALLE FRESAS Y FERROCARRIL	CELDAS SOLARES HASTA DONDE ALCANCE EL PRESUPUESTO, HOJAS ANEXADAS	CALLE FRESAS Y FERROCARRIL	VIABLE. MANUAL ADMINISTRATIVO DEL ÓRGANO POLÍTICO-ADMINISTRATIVO EN TLALPÁN CON NÚMERO DE REGISTRO MA-05/230317-OPA-TLP-24/011015, Reglamento Interior de la Administración Pública del Distrito Federal.	VIABLE. El proyecto que se propone para consulta ciudadana se pretende ejecutar en una zona territorial con Uso de Suelo de Conservación (PGOEDF), con una zonificación (PE) sin embargo, al tratarse de un proyecto que incluye el uso de tecnologías sustentables, resulta compatible con lo establecido en la Tabla de Usos de Suelo del Programa General de Ordenamiento Ecológico vigente para la Ciudad de México y la Ley Ambiental de Protección a la Tierra del Distrito Federal, así como o establecido en los artículos 8, 12 y 13 del Reglamento de Impacto Ambiental y Riesgo vigente, en relación con lo establecido en los Lineamientos Generales para el Uso del Suelo y la Conservación de Los Recursos Naturales del Programa General de Ordenamiento Ecológico.	VIABLE





42	IECM/DD19/0216	12-115	PARRES EL GUARDA (PBLO)	Equipamiento urbano	REACONDICIONAMIENTO DEL CAMPO DE FÚTBOL RÁPIDO EN LA PARTE POSTERIOR DE LA PLAZA CÍVICA	COLOCACIÓN DE PASTO SINTÉTICO EN TODA LA CANCHA DE FÚTBOL RÁPIDO UBICADA EN LA PARTE POSTERIOR DE LA PLAZA CÍVICA (KIOSKO)	HIDALGO, 16 DE SEPTIEMBRE, TERRENOS AGRÍCOLAS	VIABLE. MANUAL ADMINISTRATIVO DEL ÓRGANO POLÍTICO-ADMINISTRATIVO EN TLALPAN CON NÚMERO DE REGISTRO MA-05/230317-OPA-TLP-24/011015, Reglamento Interior de la Administración Pública del Distrito Federal.	VIABLE. El proyecto que se dictamina para consulta se pretende ejecutar en una zona territorial con Uso de Suelo Urbano (PDDUT), con una zonificación (ER2/G0), en un espacio donde se prestan Servicios Públicos, considerado como un bien de dominio público de uso común propiedad del Gobierno de la Ciudad de México, en términos de lo establecido en los artículos 1, 2, 3, 4 fracción I, 16, fracción II y III, 19 de la Ley de Régimen Patrimonial y del Servicio Público y que, al tratarse de una obra pública, se ajusta a lo establecido en el artículo 62 fracción VIII de Reglamento de Construcciones para el Distrito Federal.	VIABLE
43	IECM/DD19/0219	12-010	ATOCPA SUR	Equipamiento urbano	FILTROS DE AGUA PARA DOMICILIO EN LA COLONIA ATOCPA	OTORGAR FILTROS DE AGUA A LAS CASAS DE LOS VECINOS PARA EL BUEN CONSUMO DEL AGUA, ESTOS SE SORTEARÁN ENTRE LOS VECINOS Y SERÁ AL ALCANCE PRESUPUESTAL	TODA LA COLONIA	VIABLE. MANUAL ADMINISTRATIVO DEL ÓRGANO POLÍTICO-ADMINISTRATIVO EN TLALPAN CON NÚMERO DE REGISTRO MA-05/230317-OPA-TLP-24/011015, Reglamento Interior de la Administración Pública del Distrito Federal.	VIABLE. El proyecto que se propone para consulta ciudadana se pretende ejecutar en una zona territorial con Uso de Suelo de Conservación (PGOEDF), con una zonificación (ANP) sin embargo, al tratarse de un proyecto que incluye el uso de tecnologías sustentables, resulta compatible con lo establecido en la Tabla de Usos de Suelo del Programa General de Ordenamiento Ecológico vigente para la Ciudad de México y la Ley Ambiental de Protección a la Tierra del Distrito Federal, así como o establecido en los artículos 8, 12 y 13 del Reglamento de Impacto Ambiental y Riesgo vigente, en relación con lo establecido en los Lineamientos Generales para el Uso del Suelo y la Conservación de Los Recursos Naturales del Programa General de Ordenamiento Ecológico.	VIABLE
45	IECM/DD19/0231	12-010	ATOCPA SUR	Equipamiento urbano	CALENTADORES SOLARES	AYUDAR A ECONOMÍA DEL HOGAR	CDA. GARDENIAS Y AV. PRIMAVERA	VIABLE. MANUAL ADMINISTRATIVO DEL ÓRGANO POLÍTICO-ADMINISTRATIVO EN TLALPAN CON NÚMERO DE REGISTRO MA-05/230317-OPA-TLP-24/011015, Reglamento Interior de la Administración Pública del Distrito Federal.	VIABLE. El proyecto que se propone para consulta ciudadana se pretende ejecutar en una zona territorial con Uso de Suelo de Conservación (PGOEDF), con una zonificación (ANP) sin embargo, al tratarse de un proyecto que incluye el uso de tecnologías sustentables, resulta compatible con lo establecido en la Tabla de Usos de Suelo del Programa General de Ordenamiento Ecológico vigente para la Ciudad de México y la Ley Ambiental de Protección a la Tierra del Distrito Federal, así como o establecido en los artículos 8, 12 y 13 del Reglamento de Impacto Ambiental y Riesgo vigente, en relación con lo establecido en los Lineamientos Generales para el Uso del Suelo y la Conservación de Los Recursos Naturales del Programa General de Ordenamiento Ecológico.	VIABLE
46	IECM/DU19/0232	12-113	PARAJE 38	Infraestructura	CAMBIAR PUENTE PEATONAL CON RAMPA	CONSTRUCCIÓN Y OBRA DE RAMPAS DEL PUENTE, REHABILITARLO CON RAMPA POR AMBOS LADOS.	ENTRONQUE DE FRESAS Y CARRETERA PICACHO - AJUSCO	VIABLE. MANUAL ADMINISTRATIVO DEL ÓRGANO POLÍTICO-ADMINISTRATIVO EN TLALPAN CON NÚMERO DE REGISTRO MA-05/230317-OPA-TLP-24/011015, Reglamento Interior de la Administración Pública del Distrito Federal.	VIABLE. El proyecto que se dictamina para consulta se pretende ejecutar en una zona territorial con Uso de Suelo Urbano (PDDUT), con una zonificación (H3/30/B), identificado dentro de un área de la vía pública según el Programa Delegacional de Desarrollo Urbano de Tlalpan, considerado como un bien de dominio público de uso común propiedad del Gobierno de la Ciudad de México, en términos de lo establecido en los artículos 1, 2, 3, 4 fracción I, 16, fracción I, 19 y 20 fracción I, III y IV de la Ley de Régimen Patrimonial y del Servicio Público y que, al tratarse de una obra pública, se ajusta a lo establecido en el artículo 62 fracción VIII de Reglamento de Construcciones para el Distrito Federal.	NO VIABLE FINANCIACIÓN PROYECTO ACCESO DISCIPULADO AL MANTENIMIENTO TÉCNICO
47	IECM/DD19/0233	12-113	PARAJE 38	Obras y servicios	RESUMIDERO EN CALLE FRESAS ENFRENTA DE LA TIENDA DE LOS ARCOS	AMPLIACIÓN Y MEJORAMIENTO DEL PEQUEÑO RESUMIDERO QUE YA EXISTE PARA EVITAR INUNDACIONES.	CALLES PARALELAS FC CUERNAVACA Y NARANJOS FRENTE A LA TIENDA DE LOS ARCOS	VIABLE. MANUAL ADMINISTRATIVO DEL ÓRGANO POLÍTICO-ADMINISTRATIVO EN TLALPAN CON NÚMERO DE REGISTRO MA-05/230317-OPA-TLP-24/011015, Reglamento Interior de la Administración Pública del Distrito Federal.	VIABLE. El proyecto que se propone para consulta ciudadana se pretende ejecutar en una zona territorial con Uso de Suelo de Conservación (PGOEDF), con una zonificación (PE) sin embargo, al tratarse de un proyecto que incluye el uso de tecnologías sustentables, resulta compatible con lo establecido en la Tabla de Usos de Suelo del Programa General de Ordenamiento Ecológico vigente para la Ciudad de México y la Ley Ambiental de Protección a la Tierra del Distrito Federal, así como o establecido en los artículos 8, 12 y 13 del Reglamento de Impacto Ambiental y Riesgo vigente, en relación con lo establecido en los Lineamientos Generales para el Uso del Suelo y la Conservación de Los Recursos Naturales del Programa General de Ordenamiento Ecológico.	VIABLE





48	IECM/DD19/0234	12-113	PARAJE 38	Obras y servicios	REENCARPETAMIENTO DE CALLE FRESAS	REENCARPETAMIENTO DE CALLE FRESAS EMPEZANDO DE CALLE DURAZNO HASTA PASEO BUGAMBILIAS.	FRESAS EMPEZANDO DE DURAZNO HASTA PASEO BUGAMBILIAS	VIABLE. MANUAL ADMINISTRATIVO DEL ÓRGANO POLÍTICO-ADMINISTRATIVO EN TLALPAN CON NÚMERO DE REGISTRO MA-05/230317-OPA-TLP-24/011015, Reglamento Interior de la Administración Pública del Distrito Federal.	NO VIABLE. El proyecto que se propone para consulta ciudadana se pretende ejecutar en una zona territorial con Uso de Suelo de Conservación (PGOEDF), con una zonificación (PE), para lo cual requieren previamente la Autorización en Materia de Impacto Ambiental expedida por la Dirección General de Regulación Ambiental de la Secretaría del Medio Ambiente, como lo establece el artículo 6 del Reglamento de Impacto Ambiental y Riesgo, mediante la presentación de un Estudio de Impacto Ambiental para la Evaluación por parte de la misma dependencia, en términos del Artículo 44 y 46 de la Ley Ambiental de Protección a la Tierra en el Distrito Federal. Además de lo anterior los Lineamientos Generales para el Uso del Suelo y la Conservación de los Recursos Naturales del Programa General de Ordenamiento Ecológico Programado establece que las obras o actividades que se pretendan realizar no tendrán un Uso Habitacional.
49	IECM/DD19/0235	12-113	PARAJE 38	Obras y servicios	APLANADO Y PINTURA DE FACHADAS DE LA COLONIA PARAJE 38	APLANADO Y PINTURA DE FACHADAS DE LA COLONIA PARAJE 38 QUE ASÍ LO REQUIERAN.	A TODA LA COLONIA PARAJE 38	VIABLE. MANUAL ADMINISTRATIVO DEL ÓRGANO POLÍTICO-ADMINISTRATIVO EN TLALPAN CON NÚMERO DE REGISTRO MA-05/230317-OPA-TLP-24/011015, Reglamento Interior de la Administración Pública del Distrito Federal.	NO VIABLE. USO DE SUELO EN LA ZONA PE(PRESERVACION ECOLOGICA)
50	IECM/DD19/0265	12-155	SAN MIGUEL AJUSCO (PBLO)	Infraestructura	CALENTADORES SOLARES PARA LA CALLE 1A CERRADA ESQUINA MATAMOROS	DOTAR DE CALENTADORES SOLARES A TODOS MIS VECINOS Y GASTAR MENOS EN GAS.	CERRADA ESQUINA CON MATAMOROS SAN MIGUEL AJUSCO	VIABLE. MANUAL ADMINISTRATIVO DEL ÓRGANO POLÍTICO-ADMINISTRATIVO EN TLALPAN CON NÚMERO DE REGISTRO MA-05/230317-OPA-TLP-24/011015, Reglamento Interior de la Administración Pública del Distrito Federal.	VIABLE. El proyecto que se dictamina para consulta se pretende ejecutar en una zona territorial con Uso de Suelo Urbano (PDDUT), con una zonificación(HRB), según el Programa Delegacional de Desarrollo Urbano de Tlalpan, se ajusta a lo establecido en el artículo 62 fracción VIII de Reglamento de Construcciones para el Distrito Federal.
51	IECM/DD19/0266	12-155	SAN MIGUEL AJUSCO (PBLO)	Actividades recreativas	PASEOS PARA NIÑOS DE 7 A 10 AÑOS A MUSEOS Y PARQUES DE DIVERSIONES. SERÁN SORTEADOS	SE PIDEN PASES PARA LOS NIÑOS PARA UNA DISTRACCIÓN. MUCHOS NO CUENTAN ECONÓMICAMENTE CON DINERO PARA IR A ALGUNO DE ELLOS	PUEBLO DE SAN MIGUEL AJUSCO	VIABLE. MANUAL ADMINISTRATIVO DEL ÓRGANO POLÍTICO-ADMINISTRATIVO EN TLALPAN CON NÚMERO DE REGISTRO MA-05/230317-OPA-TLP-24/011015, Reglamento Interior de la Administración Pública del Distrito Federal.	VIABLE. MANUAL ADMINISTRATIVO DEL ÓRGANO POLÍTICO-ADMINISTRATIVO EN TLALPAN CON NÚMERO DE REGISTRO MA-05/230317-OPA-TLP-24/011015, Reglamento Interior de la Administración Pública del Distrito Federal.
52	IECM/DD19/0267	12-155	SAN MIGUEL AJUSCO (PBLO)	Equipamiento urbano	CALENTADORES SOLARES PARA LA CALLE MARIANO MATAMOROS	SE NECESITA DOTAR DE CALENTADORES SOLARES A LAS FAMILIAS QUE HABITAN EN ESA CALLE, SE HARÁ UNA JUNTA Y SE SORTEARÁN LOS CALENTADORES	NARCISO MENDOZA Y CALLE VALDIVIA	VIABLE. MANUAL ADMINISTRATIVO DEL ÓRGANO POLÍTICO-ADMINISTRATIVO EN TLALPAN CON NÚMERO DE REGISTRO MA-05/230317-OPA-TLP-24/011015, Reglamento Interior de la Administración Pública del Distrito Federal.	VIABLE. El proyecto que se dictamina para consulta se pretende ejecutar en una zona territorial con Uso de Suelo Urbano (PDDUT), con una zonificación(HRB), según el Programa Delegacional de Desarrollo Urbano de Tlalpan, se ajusta a lo establecido en el artículo 62 fracción VIII de Reglamento de Construcciones para el Distrito Federal.
53	IECM/DD19/0268	12-065	JARDINES DE SAN JUAN	Infraestructura	VÍAS DE ACCESO DE CALIDAD CALLE SOL. DE TLALOC A LUNA	JARDINES DE SAN JUAN NO CUENTA CON VÍAS DE ACCESO ADECUADAS ES POR ESO QUE SE BUSCA REHABILITAR LOS CAMINOS, ESTE PROYECTO ABARCA DE LA CALLE SOL EN SU UNIÓN CON TLALOC Y LUNA	TLALOC Y LUNA	VIABLE. MANUAL ADMINISTRATIVO DEL ÓRGANO POLÍTICO-ADMINISTRATIVO EN TLALPAN CON NÚMERO DE REGISTRO MA-05/230317-OPA-TLP-24/011015, Reglamento Interior de la Administración Pública del Distrito Federal.	NO VIABLE. El proyecto que se propone para consulta ciudadana se pretende ejecutar en una zona territorial con Uso de Suelo de Conservación (PGOEDF), con una zonificación(PRA) para lo cual requieren previamente la Autorización en Materia de Impacto Ambiental expedida por la Dirección General de Regulación Ambiental de la Secretaría del Medio Ambiente, como lo establece el artículo 6 del Reglamento de Impacto Ambiental y Riesgo, mediante la presentación de un Estudio de Impacto Ambiental para la Evaluación por parte de la misma dependencia, en términos del Artículo 44 y 46 de la Ley Ambiental de Protección a la Tierra en el Distrito Federal. Además de lo anterior los Lineamientos Generales para el Uso del Suelo y la Conservación de los Recursos Naturales del Programa General de Ordenamiento Ecológico Programado establece que las obras o actividades que se pretendan realizar no tendrán un Uso Habitacional.



54	IECM/DD19/0269	12-065	JARDINES DE SAN JUAN	Infraestructura	CLASES DE REGULACIÓN PARA ESTUDIANTES DE BAJOS RECURSOS, CLASES INGLÉS, ESPAÑOL, MATEMÁTICAS	CONSISTE EN TALLERES, PARA ALUMNOS DE LA COLONIA EN CLASES DE INGLÉS, ESPAÑOL Y MATEMÁTICAS. ESTO SE LLEVARÁ A CABO EN LA ESCUELA QUE SE ENCUENTRA EN CONSTRUCCIÓN EN EL CENTRO COMUNITARIO DE SAN JUAN	CALLE SOL Y FUEGO EN EL CENTRO COMUNITARIO DE JARDINES DE SAN JUAN	VIABLE. MANUAL ADMINISTRATIVO DEL ÓRGANO POLÍTICO-ADMINISTRATIVO EN TIALPAN CON NÚMERO DE REGISTRO MA-05/230317-OPA-TLP-24/011015, Reglamento Interior de la Administración Pública del Distrito Federal.	VIABLE. El proyecto que se propone para consulta ciudadana se pretende ejecutar en una zona territorial con Uso de Suelo de Conservación (PGOFDI), con una zonificación(PRA) para lo cual requieren previamente la Autorización en Materia de Impacto Ambiental expedida por la Dirección General de Regulación Ambiental de la Secretaría del Medio Ambiente, como lo establece el artículo 6 del Reglamento de Impacto Ambiental y Riesgo, mediante la presentación de un Estudio de Impacto Ambiental para la Evaluación por parte de la misma dependencia, en términos del Artículo 44 y 46 de la Ley Ambiental de Protección a la Tierra en el Distrito Federal. Además de lo anterior los Lineamiento Generales para el Uso del Suelo y la Conservación de los Recursos Naturales del Programa General de Ordenamiento Ecológico Programe establece que las obras o actividades que se pretendan realizar no tendrán un Uso Habitacional.	VIABLE
55	IECM/DD19/0270	12-055	HEROES DE 1910	Equipamiento urbano	LUMINARIAS CON FOTOCELDA SOLARES PARA TODA LA COLONIA	INSTALAR EN LAS CALLES DE LA COLONIA HÉROES DE 1910 LUMINARIAS CON FOTOCELDA SOLARES PARA UNA SEGURIDAD DE LOS HABITANTES	TODA LA COLONIA	VIABLE. MANUAL ADMINISTRATIVO DEL ÓRGANO POLÍTICO-ADMINISTRATIVO EN TIALPAN CON NÚMERO DE REGISTRO MA-05/230317-OPA-TLP-24/011015, Reglamento Interior de la Administración Pública del Distrito Federal.	VIABLE. El proyecto que se dictamina para consulta se pretende ejecutar en una zona territorial con Uso de Suelo Urbano (PDDUT), con una zonificación (HR, PROGRAMA PARCIAL HEROES DE 1910), identificado dentro de un área de la vía pública según el Programa Delegacional de Desarrollo Urbano de Tlalpan, considerado como un bien de dominio público de uso común propiedad del Gobierno de la Ciudad de México, en términos de lo establecido en los artículos 1, 2, 3, 4 fracción I, 16, fracción I, 19 y 20 fracción I, III y IV de la Ley de Régimen Patrimonial y del Servicio Público y que, al tratarse de una obra pública, se ajusta a lo establecido en el artículo 62 fracción VIII de Reglamento de Construcciones para el Distrito Federal.	VIABLE
56	IECM/DD19/0271	12-001	AHUACATITLA	Equipamiento urbano	CALENTADORES SOLARES EN CERRADA DE ALAMO	COMPRA E INSTALACIÓN DE CALENTADORES SOLARES A HABITANTES DE LA CALLE ALAMO	CERRADA DE ALAMO ENTRE CIRUELOS Y AHUACATITLA	VIABLE. MANUAL ADMINISTRATIVO DEL ÓRGANO POLÍTICO-ADMINISTRATIVO EN TIALPAN CON NÚMERO DE REGISTRO MA-05/230317-OPA-TLP-24/011015, Reglamento Interior de la Administración Pública del Distrito Federal.	VIABLE. El proyecto que se propone para consulta ciudadana se pretende ejecutar en una zona territorial con Uso de Suelo de Conservación (PGOEDF), con una zonificación (RE) sin embargo, al tratarse de un proyecto que incluye el uso de tecnologías sustentables, resulta compatible con lo establecido en la Tabla de Usos de Suelo del Programa General de Ordenamiento Ecológico vigente para la Ciudad de México y la Ley Ambiental de Protección a la Tierra del Distrito Federal, así como o establecido en los artículos 8, 12 y 13 del Reglamento de Impacto Ambiental y Riesgo vigente, en relación con lo establecido en los Lineamiento Generales para el Uso del Suelo y la Conservación de los Recursos Naturales del Programa General de Ordenamiento Ecológico.	VIABLE
57	IECM/DD19/0272	12-163	SANTO TOMAS AJUSCO (PBLO)	Actividades culturales	TRAJES DE CHINELOS DE TERCIOPELO PARA LA GENTE DEL PUEBLO DE SANTO TOMAS AJUSCO, SERÁN SORTEADOS	SE PIDEN TRAJES DE CHINELOS DE TERCIOPELO PARA EL PUEBLO DE SANTO TOMAS AJUSCO. ES UNA DANZA TRADICIONAL DEL PUEBLO Y HAY GENTE QUE NO CUENTA CON UN TRAJE PARA PARTICIPAR EN LA DANZA Y ASÍ SEGUIR PERDURANDO LAS TRADICIONES. HASTA AGOTAR PRESUPUESTO.	PUEBLO SANTO TOMAS AJUSCO	VIABLE. MANUAL ADMINISTRATIVO DEL ÓRGANO POLÍTICO-ADMINISTRATIVO EN TIALPAN CON NÚMERO DE REGISTRO MA-05/230317-OPA-TLP-24/011015, Reglamento Interior de la Administración Pública del Distrito Federal. Condicionado a talleres para la elaboración de los trajes.	VIABLE. MANUAL ADMINISTRATIVO DEL ÓRGANO POLÍTICO-ADMINISTRATIVO EN TIALPAN CON NÚMERO DE REGISTRO MA-05/230317-OPA-TLP-24/011015, Reglamento Interior de la Administración Pública del Distrito Federal.	VIABLE
58	IECM/DD19/0273	12-163	SANTO TOMAS AJUSCO (PBLO)	Equipamiento urbano	TINACOS PARA CAPTACIÓN DE AGUA PLUVIAL PARA HABITANTES DE LA CALLE FRANCISCO PEÑUÑURI	INSTALAR TINACOS DE ROTOPLAS PARA CAPTAR AGUA PLUVIAL Y PODER APROVECHAR EL AGUA DE LLUVIA PARA QUE EN ÉPOCAS DE SEQUÍA CONTAR CON AGUA YA ALMACENADA	FRANCISCO PUÑUÑURI, ENTRE RAMÓN CORONA Y MONTES DE OCA	VIABLE. MANUAL ADMINISTRATIVO DEL ÓRGANO POLÍTICO-ADMINISTRATIVO EN TIALPAN CON NÚMERO DE REGISTRO MA-05/230317-OPA-TLP-24/011015, Reglamento Interior de la Administración Pública del Distrito Federal.	VIABLE. El proyecto que se dictamina para consulta se pretende ejecutar en una zona territorial con Uso de Suelo Urbano (PDDUT), con una zonificación (HRB), según el Programa Delegacional de Desarrollo Urbano de Tlalpan, se ajusta a lo establecido en el artículo 62 fracción VIII de Reglamento de Construcciones para el Distrito Federal.	VIABLE
59	IECM/DD19/0274	12-055	HEROES DE 1910	Equipamiento urbano	FILTROS DE AGUA PARA TODA LA COLONIA	DOTAR DE FILTROS PARA AGUA A TODA LA COLONIA REPRESENTA UN AHORRO ECONÓMICO ASÍ COMO TAMBIÉN UN BENEFICIO PARA LA SALUD	TODA LA COLONIA	VIABLE. MANUAL ADMINISTRATIVO DEL ÓRGANO POLÍTICO-ADMINISTRATIVO EN TIALPAN CON NÚMERO DE REGISTRO MA-05/230317-OPA-TLP-24/011015, Reglamento Interior de la Administración Pública del Distrito Federal.	VIABLE. El proyecto que se dictamina para consulta se pretende ejecutar en una zona territorial con Uso de Suelo Urbano (PDDUT), con una zonificación (HR PROGRAMA PARCIAL), según el Programa Delegacional de Desarrollo Urbano de Tlalpan, se ajusta a lo establecido en el artículo 62 fracción VIII de Reglamento de Construcciones para el Distrito Federal.	VIABLE




60	IFCM/DD19/0275	12-186	VERANO	Infraestructura	DOMO EN EL AREA DE SERVICIOS	CUBRIR DE LAS INCONVENIENCIAS DEL TIEMPO LOS JUEGOS INFANTILES Y LOS NIÑOS QUE A EL ACUDEN ADEMAS DEL GIMNASIO Y A LOS VECINOS QUE DESARROLLAN ACTIVIDADES, AL ALCANCE FINANCIERO.	OCOTE, FRESNO Y SAUCE (AREA COMÚN)	VIABLE. MANUAL ADMINISTRATIVO DEL ÓRGANO POLÍTICO-ADMINISTRATIVO EN TUALPAN CON NÚMERO DE REGISTRO MA-05/230317-OPA-TLP-24/011015, Reglamento Interior de la Administración Pública del Distrito Federal.	NO VIABLE. El proyecto que se propone para consulta ciudadana se pretende ejecutar en una zona territorial con Uso de Suelo de Conservación (PGOEDF), con una zonificación (ANP), para lo cual requieren previamente la Autorización en Materia de Impacto Ambiental expedida por la Dirección General de Regulación Ambiental de la Secretaría del Medio Ambiente, como lo establece el artículo 6 del Reglamento de Impacto Ambiental y Riesgo, mediante la presentación de un Estudio de Impacto Ambiental para la Evaluación por parte de la misma dependencia, en términos del Artículo 44 y 46 de la Ley Ambiental de Protección a la Tierra en el Distrito Federal. Además de lo anterior los Lineamientos Generales para el Uso del Suelo y la Conservación de los Recursos Naturales del Programa General de Ordenamiento Ecológico Programe establece que las obras o actividades que se pretendan realizar no tendrán un Uso Habitacional.
61	IECM/DD19/0276	12-186	VERANO	Equipamiento urbano	GIMNASIO AL AIRE LIBRE	UN ESPACIO DONDE VERANENSES PRACTIQUEN ACTIVIDADES QUE ACTIVEN SU ENERGÍA Y MEJOREN LA SALUD, AL ALCANCE FINANCIERO.	OCOTE, FRESNO Y SAUCE	NO VIABLE. DEBIDO A QUE EL ESPACIO NO ES SUFICIENTE CON BASE EN EL REGLAMENTO DE CONSTRUCCIONES DEL DISTRITO FEDERAL.	NO VIABLE. El proyecto que se propone para consulta ciudadana se pretende ejecutar en una zona territorial con Uso de Suelo de Conservación (PGOEDF), con una zonificación (ANP), para lo cual requieren previamente la Autorización en Materia de Impacto Ambiental expedida por la Dirección General de Regulación Ambiental de la Secretaría del Medio Ambiente, como lo establece el artículo 6 del Reglamento de Impacto Ambiental y Riesgo, mediante la presentación de un Estudio de Impacto Ambiental para la Evaluación por parte de la misma dependencia, en términos del Artículo 44 y 46 de la Ley Ambiental de Protección a la Tierra en el Distrito Federal. Además de lo anterior los Lineamientos Generales para el Uso del Suelo y la Conservación de los Recursos Naturales del Programa General de Ordenamiento Ecológico Programe establece que las obras o actividades que se pretendan realizar no tendrán un Uso Habitacional.
62	IECM/DD19/0277	12-186	VERANO	Infraestructura	ENMALLAR PROTECCIÓN EN TODA EL AREA DE SERVICIOS	PROTECCIÓN AL AREA VERDE Y AL MÓBILIARIO AREA DE SALUD, AL ALCANCE FINANCIERO.	OCOTE, FRESNO Y SAUCE	VIABLE. MANUAL ADMINISTRATIVO DEL ÓRGANO POLÍTICO-ADMINISTRATIVO EN TUALPAN CON NÚMERO DE REGISTRO MA-05/230317-OPA-TLP-24/011015, Reglamento Interior de la Administración Pública del Distrito Federal.	NO VIABLE. El proyecto que se propone para consulta ciudadana se pretende ejecutar en una zona territorial con Uso de Suelo de Conservación (PGOEDF), con una zonificación (ANP), para lo cual requieren previamente la Autorización en Materia de Impacto Ambiental expedida por la Dirección General de Regulación Ambiental de la Secretaría del Medio Ambiente, como lo establece el artículo 6 del Reglamento de Impacto Ambiental y Riesgo, mediante la presentación de un Estudio de Impacto Ambiental para la Evaluación por parte de la misma dependencia, en términos del Artículo 44 y 46 de la Ley Ambiental de Protección a la Tierra en el Distrito Federal. Además de lo anterior los Lineamientos Generales para el Uso del Suelo y la Conservación de los Recursos Naturales del Programa General de Ordenamiento Ecológico Programe establece que las obras o actividades que se pretendan realizar no tendrán un Uso Habitacional.
63	IECM/DD19/0278	12-222	LOMAS DE TEPEMECATL	Obras y servicios	RESUMIDERO DE AGUA PLUVIAL PICACHO A.- TENANTZIN PICACHO A.- ESLAVA	HACER RESUMIDERO PARA DESVIAR EL AGUA DE LAS LLUVIAS QUE SON LAS QUE DESCOMPONEN LAS CALLES	PICACHO A. CRUZ ESLAVA, PICACHO A. TONANTIZ	VIABLE. MANUAL ADMINISTRATIVO DEL ÓRGANO POLÍTICO-ADMINISTRATIVO EN TUALPAN CON NÚMERO DE REGISTRO MA-05/230317-OPA-TLP-24/011015, Reglamento Interior de la Administración Pública del Distrito Federal.	VIABLE. El proyecto que se propone para consulta ciudadana se pretende ejecutar en una zona territorial con Uso de Suelo de Conservación (PGOEDF), con una zonificación (PRA) sin embargo, al tratarse de un proyecto que incluye el uso de tecnologías sustentables, resulta compatible con lo establecido en la Tabla de Usos de Suelo del Programa General de Ordenamiento Ecológico vigente para la Ciudad de México y la Ley Ambiental de Protección a la Tierra del Distrito Federal, así como lo establecido en los artículos 8, 12 y 13 del Reglamento de Impacto Ambiental y Riesgo vigente, en relación con lo establecido en los Lineamientos Generales para el Uso del Suelo y la Conservación de los Recursos Naturales del Programa General de Ordenamiento Ecológico.





65	IECM/DD19/0280	12-186	VERANO	Obras y servicios	PAVIMENTAR LO QUE FALTA DE LA CALLE OCOTE	PARA MEJORAR EL TRANSITO VEHICULAR Y PEATONAL DE LA COLONIA, AL ALCANCE FINANCIERO.	OCOTE, ENCINO Y PINO	VIABLE. MANUAL ADMINISTRATIVO DEL ORGANISMO POLITICO-ADMINISTRATIVO EN TIALPAN CON NÚMERO DE REGISTRO MA-05/230317-OPA-TLP-24/011015, Reglamento Interior de la Administración Pública del Distrito Federal.	NO VIABLE. El proyecto que se propone para consulta ciudadana se pretende ejecutar en una zona territorial con Uso de Suelo de Conservación (PGOEDF), con una zonificación (PE), para lo cual requieren previamente la Autorización en Materia de Impacto Ambiental expedida por la Dirección General de Regulación Ambiental de la Secretaría del Medio Ambiente, como lo establece el artículo 6 del Reglamento de Impacto Ambiental y Riesgo, mediante la presentación de un Estudio de Impacto Ambiental para la Evaluación por parte de la misma dependencia, en términos del Artículo 44 y 46 de la Ley Ambiental de Protección a la Tierra en el Distrito Federal. Además de lo anterior los Lineamientos Generales para el Uso del Suelo y la Conservación de los Recursos Naturales del Programa General de Ordenamiento Ecológico Programado establece que las obras o actividades que se pretendan realizar no tendrán un Uso Habitacional.
66	IECM/DD19/0281	12-186	VERANO	Infraestructura	JUEGOS INFANTILES	PROMOVER LA SANA DISTRACCIÓN EN LA NIÑEZ VERANENSE EN EL ÁREA DE SERVICIOS DE NUESTRA COMUNIDAD INSTALACIÓN DE JUEGOS INFANTILES, AL ALCANCE FINANCIERO.	OCOTE, FRESNO Y SAUCE (CASA DE CULTURA)	NO VIABLE. DEBIDO A QUE EL ESPACIO NO ES SUFICIENTE CON BASE EN EL REGLAMENTO DE CONSTRUCCIONES DEL DISTRITO FEDERAL.	NO VIABLE. El proyecto que se propone para consulta ciudadana se pretende ejecutar en una zona territorial con Uso de Suelo de Conservación (PGOEDF), con una zonificación (PE), para lo cual requieren previamente la Autorización en Materia de Impacto Ambiental expedida por la Dirección General de Regulación Ambiental de la Secretaría del Medio Ambiente, como lo establece el artículo 6 del Reglamento de Impacto Ambiental y Riesgo, mediante la presentación de un Estudio de Impacto Ambiental para la Evaluación por parte de la misma dependencia, en términos del Artículo 44 y 46 de la Ley Ambiental de Protección a la Tierra en el Distrito Federal. Además de lo anterior los Lineamientos Generales para el Uso del Suelo y la Conservación de los Recursos Naturales del Programa General de Ordenamiento Ecológico Programado establece que las obras o actividades que se pretendan realizar no tendrán un Uso Habitacional.
67	IECM/DD19/0282	12-186	VERANO	Prevención del delito	ALARMAS VECINALES PARA TODA LA COLONIA	ALARMAS QUE SE ACTIVEN DE MANERA SIMULTANEA AL VER, OIR O ESTAR EN PELIGRO LA COMUNIDAD, AL ALCANCE FINANCIERO.	TODA LA COLONIA	VIABLE. MANUAL ADMINISTRATIVO DEL ORGANISMO POLITICO-ADMINISTRATIVO EN TIALPAN CON NÚMERO DE REGISTRO MA-05/230317-OPA-TLP-24/011015, Reglamento Interior de la Administración Pública del Distrito Federal.	VIABLE. El proyecto que se propone para consulta ciudadana se pretende ejecutar en una zona territorial con Uso de Suelo de Conservación (PGOEDF), con una zonificación (PE) sin embargo, al tratarse de un proyecto que incluye el uso de tecnologías sustentables, resulta compatible con lo establecido en la Tabla de Usos de Suelo del Programa General de Ordenamiento Ecológico vigente para la Ciudad de México y la Ley Ambiental de Protección a la Tierra del Distrito Federal, así como o establecido en los artículos 8, 12 y 13 del Reglamento de Impacto Ambiental y Riesgo vigente, en relación con lo establecido en los Lineamientos Generales para el Uso del Suelo y la Conservación de los Recursos Naturales del Programa General de Ordenamiento Ecológico.
68	IECM/DD19/0283	12-001	AHUACATITLA	Equipamiento urbano	CAMBIO DE TECHADOS EN LA CALLE CERRADA DE ALAMO	CAMBIO DE TECHADOS DE LAMINA DAÑADOS POR LAMINAS NUEVAS EN VIVIENDAS DE LA CALLE CERRADA DE ALAMO, HASTA AGOTAR PRESUPUESTO.	CERRADA ALAMO, ENTRE AHUACATITLA Y CIRUELOS	VIABLE. MANUAL ADMINISTRATIVO DEL ORGANISMO POLITICO-ADMINISTRATIVO EN TIALPAN CON NÚMERO DE REGISTRO MA-05/230317-OPA-TLP-24/011015, Reglamento Interior de la Administración Pública del Distrito Federal.	NO VIABLE. El proyecto que se propone para consulta ciudadana se pretende ejecutar en una zona territorial con Uso de Suelo de Conservación (PGOEDF), con una zonificación (RE), para lo cual requieren previamente la Autorización en Materia de Impacto Ambiental expedida por la Dirección General de Regulación Ambiental de la Secretaría del Medio Ambiente, como lo establece el artículo 6 del Reglamento de Impacto Ambiental y Riesgo, mediante la presentación de un Estudio de Impacto Ambiental para la Evaluación por parte de la misma dependencia, en términos del Artículo 44 y 46 de la Ley Ambiental de Protección a la Tierra en el Distrito Federal. Además de lo anterior los Lineamientos Generales para el Uso del Suelo y la Conservación de los Recursos Naturales del Programa General de Ordenamiento Ecológico Programado establece que las obras o actividades que se pretendan realizar no tendrán un Uso Habitacional.





69	IECM/DD19/0284	12-076	LA PRIMAVERA	Equipamiento urbano	CALENTADORES SOLARES PARA LA COLONIA LA PRIMAVERA	CON LOS CALENTADORES SOLARES VENERIFICAR A LAS PERSONAS EN SU ECONOMÍA YA QUE HA GASTADO MUCHO EN GAS	TODA LA COLONIA	VIABLE. MANUAL ADMINISTRATIVO DEL ÓRGANO POLÍTICO-ADMINISTRATIVO EN TIALPAN CON NÚMERO DE REGISTRO MA-05/230317-OPA-TLP-24/011015, Reglamento Interior de la Administración Pública del Distrito Federal.	VIABLE. El proyecto que se propone para consulta ciudadana se pretende ejecutar en una zona territorial con Uso de Suelo de Conservación (PGOEDF), con una zonificación (PE) sin embargo, al tratarse de un proyecto que incluye el uso de tecnologías sustentables, resulta compatible con lo establecido en la Tabla de Usos de Suelo del Programa General de Ordenamiento Ecológico vigente para la Ciudad de México y la Ley Ambiental de Protección a la Tierra del Distrito Federal, así como o establecido en los artículos 8, 12 y 13 del Reglamento de Impacto Ambiental y Riesgo vigente, en relación con lo establecido en los Lineamientos Generales para el Uso del Suelo y la Conservación de los Recursos Naturales del Programa General de Ordenamiento Ecológico.	VIABLE
70	IECM/DD19/0286	12-222	LOMAS DE TEPEMECATL	Obras y servicios	ADOQUIN EN CALLE TONANTZIN A CRUZ ESLAVA	ADOQUINAR CALLE YA QUE POR CUESTIONES DE LA LLUVIA SE HA DESCOMPUESTO.	TONANTZIN, DESDE TOTONTLIA PICACHO AJ. CRUZ ESLAVA, PICACHO A. A IGLESIA DE LOMAS	VIABLE. MANUAL ADMINISTRATIVO DEL ÓRGANO POLÍTICO-ADMINISTRATIVO EN TIALPAN CON NÚMERO DE REGISTRO MA-05/230317-OPA-TLP-24/011015, Reglamento Interior de la Administración Pública del Distrito Federal.	NO VIABLE. El proyecto que se propone para consulta ciudadana se pretende ejecutar en una zona territorial con Uso de Suelo de Conservación (PGOEDF), con una zonificación (PRA), para lo cual requieren previamente la Autorización en Materia de Impacto Ambiental expedida por la Dirección General de Regulación Ambiental de la Secretaría del Medio Ambiente, como lo establece el artículo 6 del Reglamento de Impacto Ambiental y Riesgo, mediante la presentación de un Estudio de Impacto Ambiental para la Evaluación por parte de la misma dependencia, en términos del Artículo 44 y 46 de la Ley Ambiental de Protección a la Tierra en el Distrito Federal. Además de lo anterior los Lineamientos Generales para el Uso del Suelo y la Conservación de los Recursos Naturales del Programa General de Ordenamiento Ecológico Programado establece que las obras o actividades que se pretendan realizar no tendrán un Uso Habitacional.	
71	IECM/DD19/0287	12-174	TEZONTITLA - EL CALVARIO (AMPL)	Equipamiento urbano	LUMINARIAS SOLARES A LO LARGO DE LA CALLE CAMINO AL CALVARIO	COMPRA E INSTALACIÓN DE LUMINARIAS SOLARES A TODO LO LARGO DE LA CALLE CAMINO AL CALVARIO.	TODA LA CALLE CAMINO AL CALVARIO ENTRE CAMINO ALCANTIL	VIABLE. MANUAL ADMINISTRATIVO DEL ÓRGANO POLÍTICO-ADMINISTRATIVO EN TIALPAN CON NÚMERO DE REGISTRO MA-05/230317-OPA-TLP-24/011015, Reglamento Interior de la Administración Pública del Distrito Federal.	VIABLE. El proyecto que se propone para consulta ciudadana se pretende ejecutar en una zona territorial con Uso de Suelo de Conservación (PGOEDF), con una zonificación (RE) sin embargo, al tratarse de un proyecto que incluye el uso de tecnologías sustentables, resulta compatible con lo establecido en la Tabla de Usos de Suelo del Programa General de Ordenamiento Ecológico vigente para la Ciudad de México y la Ley Ambiental de Protección a la Tierra del Distrito Federal, así como o establecido en los artículos 8, 12 y 13 del Reglamento de Impacto Ambiental y Riesgo vigente, en relación con lo establecido en los Lineamientos Generales para el Uso del Suelo y la Conservación de los Recursos Naturales del Programa General de Ordenamiento Ecológico.	VIABLE
72	IECM/DD19/0288	12-208	SAN MIGUEL TOXIAC	Obras y servicios	HABILITACIÓN DE CALLE O CAMINO EN ANDADOR A UN COSTADO DE LA CARRETERA FEDERAL	HABILITACIÓN DE CAMINO CONFORME NORMATIVIDAD ECOLÓGICA VIGENTE EN ANDADOR QUE SE ENCUENTRA A UN COSTADO DE LA CARRETERA ENTRE MIRADOR CHAPULTEPEC Y AHUACATITLA HASTA AGOTAR PRESUPUESTO PARTICIPATIVO	ESQUINA MIRADOR CHAPULTEPEC Y MIGUEL HIDALGO HASTA AHUACATITLA	NO VIABLE. DEBIDO A QUE EL ESPACIO NO ES SUFICIENTE CON BASE EN EL REGLAMENTO DE CONSTRUCCIONES DEL DISTRITO FEDERAL.	NO VIABLE. El proyecto que se propone para consulta ciudadana se pretende ejecutar en una zona territorial con Uso de Suelo de Conservación (PGOEDF), con una zonificación (PRA), para lo cual requieren previamente la Autorización en Materia de Impacto Ambiental expedida por la Dirección General de Regulación Ambiental de la Secretaría del Medio Ambiente, como lo establece el artículo 6 del Reglamento de Impacto Ambiental y Riesgo, mediante la presentación de un Estudio de Impacto Ambiental para la Evaluación por parte de la misma dependencia, en términos del Artículo 44 y 46 de la Ley Ambiental de Protección a la Tierra en el Distrito Federal. Además de lo anterior los Lineamientos Generales para el Uso del Suelo y la Conservación de los Recursos Naturales del Programa General de Ordenamiento Ecológico Programado establece que las obras o actividades que se pretendan realizar no tendrán un Uso Habitacional.	



73	IECM/DD19/0289	12-208	SAN MIGUEL TOXIAC	Equipamiento urbano	CONTENEDORES O CAPTADORES DE AGUAS PLUVIALES EN LA CALLE MIGUEL HIDALGO	INSTALACIÓN Y COMPRA DE CONTENEDORES O CAPTADORES PLUVIALES EN TODA LA CALLE MIGUEL HIDALGO. HASTA AGOTAR PRESUPUESTO PARTICIPATIVO.	MIGUEL HIDALGO ENTRE MIRADOR CHAPULTEPEC Y VICENTE GUERRERO	VIABLE. MANUAL ADMINISTRATIVO DEL ÓRGANO POLÍTICO-ADMINISTRATIVO EN TLALPÁN CON NÚMERO DE REGISTRO MA-05/230317-OPA-TLP-24/011015. Reglamento Interior de la Administración Pública del Distrito Federal.	VIABLE. El proyecto que se propone para consulta ciudadana se pretende ejecutar en una zona territorial con Uso de Suelo de Conservación (PGOEDF), con una zonificación (PRA) sin embargo, al tratarse de un proyecto que incluye el uso de tecnologías sustentables, resulta compatible con lo establecido en la Tabla de Usos de Suelo del Programa General de Ordenamiento Ecológico vigente para la Ciudad de México y la Ley Ambiental de Protección a la Tierra del Distrito Federal, así como o establecido en los artículos 8, 12 y 13 del Reglamento de Impacto Ambiental y Riesgo vigente, en relación con lo establecido en los Lineamientos Generales para el Uso del Suelo y la Conservación de los Recursos Naturales del Programa General de Ordenamiento Ecológico.	VIABLE
74	IECM/DD19/0290	12-088	LOS PASTORES	Prevención del delito	MODULO DE VIGILANCIA EN ESQUINA DE JUVIYA Y TEJOCOTES	MODULO DE VIGILANCIA EN ESQUINA DE JUVIYA Y TEJOCOTES	JUSTO ESQUINA DE TEJOCOTES	NO VIABLE. DEBIDO A QUE EL ESPACIO NO ES SUFICIENTE CON BASE EN EL REGLAMENTO DE CONSTRUCCIONES DEL DISTRITO FEDERAL.	NO VIABLE. El proyecto que se propone para consulta ciudadana se pretende ejecutar en una zona territorial con Uso de Suelo de Conservación (PGOEDF), con una zonificación (RE), para lo cual requieren previamente la Autorización en Materia de Impacto Ambiental expedida por la Dirección General de Regulación Ambiental de la Secretaría del Medio Ambiente, como lo establece el artículo 6 del Reglamento de Impacto Ambiental y Riesgo, mediante la presentación de un Estudio de Impacto Ambiental para la Evaluación por parte de la misma dependencia, en términos del Artículo 44 y 46 de la Ley Ambiental de Protección a la Tierra en el Distrito Federal. Además de lo anterior los Lineamientos Generales para el Uso del Suelo y la Conservación de los Recursos Naturales del Programa General de Ordenamiento Ecológico Programado establece que las obras o actividades que se pretendan realizar no tendrán un Uso Habitacional.	
75	IECM/DD19/0295	12-074	LA MAGDALENA PETLACALCO (PBLO)	Infraestructura	LUZ PARA LA CALLE PRIMAVERA EN SU TOTALIDAD CASI ESQUINA CEDRAL	DOTAR DE LUMINARIAS LAS CALLES YA QUE EN LA NOCHE NO EXISTE NADA DE LUZ Y SE REQUIERE PARA PREVENIR CUALQUIER CONTINGENCIA	CALLE PRIMAVERA, AV, MEXICO AJUSCO Y DE LA CRUZ CASI ESQUINA CON CEDRAL	VIABLE. MANUAL ADMINISTRATIVO DEL ÓRGANO POLÍTICO-ADMINISTRATIVO EN TLALPÁN CON NÚMERO DE REGISTRO MA-05/230317-OPA-TLP-24/011015. Reglamento Interior de la Administración Pública del Distrito Federal.	VIABLE. El proyecto que se dictamina para consulta se pretende ejecutar en una zona territorial con Uso de Suelo Urbano (PDDUT), con una zonificación (HRB2/SU/R), identificado dentro de un área de la vía pública según el Programa Delegacional de Desarrollo Urbano de Tlalpán, considerado como un bien de dominio público de uso común propiedad del Gobierno de la Ciudad de México, en términos de lo establecido en los artículos 1, 2, 3, 4 fracción I, 16, fracción I, 19 y 20 fracción I, III y IV de la Ley de Régimen Patrimonial y del Servicio Público y que, al tratarse de una obra pública, se ajusta a lo establecido en el artículo 62 fracción VIII de Reglamento de Construcciones para el Distrito Federal.	VIABLE
76	IECM/DD19/0296	12-155	SAN MIGUEL AJUSCO (PBLO)	Infraestructura	UN ESPACIO PARA LOS PERROS (POLIDEPORTIVO) CALLE VICENTE GUERRERO	UN ESPACIO PARA PERROS DONDE LOS VECINOS DEL PUEBLO PARA PODER LLEVAR A PASEAR A SUS PERROS. CON UN ESPACIO ENREJADO PARA QUE PUEDA PASEARSE LIBREMENTE	CALLE VICENTE GUERRERO EN EL POLIDEPORTIVO	VIABLE. MANUAL ADMINISTRATIVO DEL ÓRGANO POLÍTICO-ADMINISTRATIVO EN TLALPÁN CON NÚMERO DE REGISTRO MA-05/230317-OPA-TLP-24/011015. Reglamento Interior de la Administración Pública del Distrito Federal.	VIABLE. El proyecto que se dictamina para consulta se pretende ejecutar en una zona territorial con Uso de Suelo Urbano (PDDUT), con una zonificación (HRB), en un espacio donde se prestan Servicios Públicos, considerado como un bien de dominio público de uso común propiedad del Gobierno de la Ciudad de México, en términos de lo establecido en los artículos 1, 2, 3, 4 fracción I, 16, fracción II y III, 19 de la Ley de Régimen Patrimonial y del Servicio Público y que, al tratarse de una obra pública, se ajusta a lo establecido en el artículo 62 fracción VIII de Reglamento de Construcciones para el Distrito Federal.	VIABLE
77	IECM/DD19/0297	12-163	SANTO TOMAS AJUSCO (PBLO)	Equipamiento urbano	CALENTADORES SOLARES PARA LOS VECINOS DE LA CALLE FRANCISCO PEÑUÑURI	SOLICITO CALENTADORES SOLARES CON TODA LA INSTALACIÓN COMO SON TUBERÍAS Y MATERIALES NECESARIOS PARA SU INSTALACIÓN CON TINACOS HASTA AGOTAR PRESUPUESTO	FRANCISCO PEÑUÑURI ENTRE RAMÓN CORONA Y MARIANO ESCOBEDO	VIABLE. MANUAL ADMINISTRATIVO DEL ÓRGANO POLÍTICO-ADMINISTRATIVO EN TLALPÁN CON NÚMERO DE REGISTRO MA-05/230317-OPA-TLP-24/011015. Reglamento Interior de la Administración Pública del Distrito Federal.	VIABLE. El proyecto que se dictamina para consulta se pretende ejecutar en una zona territorial con Uso de Suelo Urbano (PDDUT), con una zonificación (HRB), según el Programa Delegacional de Desarrollo Urbano de Tlalpán, se ajusta a lo establecido en el artículo 62 fracción VIII de Reglamento de Construcciones para el Distrito Federal.	VIABLE
78	IECM/DD19/0298	12-157	SAN MIGUEL TOPILEJO (PBLO)	Obras y servicios	REHABILITACION DE LA CALLE PRIMERA CERRADA DE PROLONGACIÓN NOGAL	UNA REHABILITACIÓN DE CALLE DE ACUERDO A LAS NORMAS AMBIENTALES DE LA CIUDAD DE MÉXICO	UNA TIENDA ANTES DE LA CERRADA, TEPOZAN Y DE LAS ROSAS	VIABLE. MANUAL ADMINISTRATIVO DEL ÓRGANO POLÍTICO-ADMINISTRATIVO EN TLALPÁN CON NÚMERO DE REGISTRO MA-05/230317-OPA-TLP-24/011015. Reglamento Interior de la Administración Pública del Distrito Federal.	VIABLE. El proyecto que se dictamina para consulta se pretende ejecutar en una zona territorial con Uso de Suelo Urbano (PDDUT), con una zonificación (HR2/40/R), identificado dentro de un área de la vía pública según el Programa Delegacional de Desarrollo Urbano de Tlalpán, considerado como un bien de dominio público de uso común pro, se ajusta a lo establecido en el artículo 62 fracción VIII de Reglamento de Construcciones para el Distrito Federal, por lo tanto, el Proyecto es VIABLE solo hasta los límites uso de suelo.	VIABLE



79	IECM/DD19/0299	12-154	SAN MIGUEL XICALCO (PBLO)	Prevención del delito	LUZ PARA LA CERRADA REFORMA DE LA ESQUINA DE MÉXICO AJUSTO HASTA 16 DE SEPTIEMBRE	LUMINARIAS SOLARES YA QUE NO SE CUENTA CON ILUMINACIÓN PARA PREVENIR DELITOS	CERRADA REFORMA ESQUINA MÉXICO AJUSCO CON CERRADA REFORMA CON 16 DE SEPTIEMBRE	VIABLE. MANUAL ADMINISTRATIVO DEL ÓRGANO POLÍTICO-ADMINISTRATIVO EN TLALPAN CON NÚMERO DE REGISTRO MA-05/230317-OPA-TLP-24/011015, Reglamento Interior de la Administración Pública del Distrito Federal.	VIABLE. El proyecto que se dictamina para consulta se pretende ejecutar en una zona territorial con Uso de Suelo Urbano (PDDUT), con una zonificación (HR3/30/R), identificado dentro de un área de la vía pública según el Programa Delegacional de Desarrollo Urbano de Tlalpan, considerado como un bien de dominio público de uso común propiedad del Gobierno de la Ciudad de México, en términos de lo establecido en los artículos 1, 2, 3, 4 fracción I, 16, fracción I, 19 y 20 fracción I, III y IV de la Ley de Régimen Patrimonial y del Servicio Público y que, al tratarse de una obra pública, se ajusta a lo establecido en el artículo 62 fracción VIII de Reglamento de Construcciones para el Distrito Federal.	VIABLE
80	IECM/DD19/0307	12-163	SANTO TOMAS AJUSCO (PBLO)	Obras y servicios	ELABORACIÓN DE UN PUENTE VEHICULAR SOBRE CAUSE O PASO DE BARRANCA CON UBICACIÓN EN HERMENEGILDO GALEANA Y CALLE CEDRO	ACONDICIONAR MEDIANTE UN PUENTE EL CRUCE DE BARRANCA CON AGUAS NEGRAS FACILITANDO EL TRAFICO VEHICULAR Y RUTA DE SALIDA DE LOS PUEBLOS A CARRETERAS, ESTA CALLE DE GALEANA AYUDA A LOS HABITANTES A ENRUTARSE A SUS TRABAJOS EVITANDO CRUZAR EL PUEBLO COMPLICANDO MAS LA CONGESTIÓN VEHICULAR. EN TIEMPOS DE FIESTAS PATRONALES RESULTA UNA SALIDA EFICAZ PARA TODOS, EN TIEMPOS DE LLUVIA SE VUELVE PELIGROSO POR EL INCREMENTO DE AGUAS NEGRAS DIFICULTANDO EL PASO, ADEMAS DE REPRESENTAR UN FOCO DE INFECCIÓN	BARRANCA EN HERMENEGILDO GALEANA Y CALLE CEDRO (ATRAVIESA EL COLEGIO WILLIAMS)	VIABLE. MANUAL ADMINISTRATIVO DEL ÓRGANO POLÍTICO-ADMINISTRATIVO EN TLALPAN CON NÚMERO DE REGISTRO MA-05/230317-OPA-TLP-24/011015, Reglamento Interior de la Administración Pública del Distrito Federal.	NO VIABLE. El proyecto se encuentra fuera de la cartografía establecida por el Instituto Electoral de la Ciudad de México.	
81	IECM/DD19/0308	12-163	SANTO TOMAS AJUSCO (PBLO)	Infraestructura	INSTALACIÓN DE ALARMA SÍSMICA EN LA ESQUINA DE ALLENDE Y MARIANO ESCOBEDO Y REVISIÓN DE LAS EXISTENTES EN SU FUNCIONAMIENTO Y OPERACIÓN CORRECTAME	INSTALAR UNA ALARMA SÍSMICA INTERMEDIA ENTRE SANTO TOMAS AJUSCO Y SAN MIGUEL AJUSCO, LA ALARMA QUE SE ESCUCHA ES LA QUE ESTA EN EL COLEGIO WILLIAMS A UNOS 500 MENTROS DEL PUNTO INTERMEDIO DE LOS DOS PUEBLOS, EXISTE UNA POBLACIÓN DE TERCERA EDAD QUE NO SALEN DE SUS DOMICILIOS PORQUE NO ESCUCHAN, CUANDO ESTAS ENTRAN EN ACCIÓN	HERMENEGILDO GALEANA, ALLENDE, MARIANO ESCOBEDO	VIABLE. MANUAL ADMINISTRATIVO DEL ÓRGANO POLÍTICO-ADMINISTRATIVO EN TLALPAN CON NÚMERO DE REGISTRO MA-05/230317-OPA-TLP-24/011015, Reglamento Interior de la Administración Pública del Distrito Federal.	VIABLE. El proyecto que se dictamina para consulta se pretende ejecutar en una zona territorial con Uso de Suelo Urbano (PDDUT), con una zonificación (HR), identificado dentro de un área de la vía pública según el Programa Delegacional de Desarrollo Urbano de Tlalpan, considerado como un bien de dominio público de uso común propiedad del Gobierno de la Ciudad de México, en términos de lo establecido en los artículos 1, 2, 3, 4 fracción I, 16, fracción I, 19 y 20 fracción I, III y IV de la Ley de Régimen Patrimonial y del Servicio Público y que, al tratarse de una obra pública, se ajusta a lo establecido en el artículo 62 fracción VIII de Reglamento de Construcciones para el Distrito Federal. Condicionado a las políticas y criterio del Centro de Instrumentación y Registro Sísmico.	VIABLE

Alfonso Ubaldo Bocanegra

Presidente Suplente

Rebeca Olivia Sánchez Sandín

Secretaría técnica

Juan Carlos Portillo

Vocal Suplente de la Dirección General de Obras y Desarrollo Urbano

Edith Adaya Chávez

Vocal Consejo Ciudadano Delegacional

Nicolás López López

Vocal suplente Dirección General Jurídica y de Gobierno

Mauricio Gutiérrez Rubio López

Vocal Consejo Ciudadano Delegacional

Cuauhtémoc Serret Beltrán

Vocal suplente Dirección General de Medio Ambiente y Desarrollo sustentable

Andrés Amador Aguilar

Vocal Consejo Ciudadano Delegacional





## 2. PRESENTACIÓN DISCUSIÓN Y EN SU CASO APROBACIÓN DE LOS PROYECTOS DE PRESUPUESTO PARTICIPATIVO PARA EL EJERCICIO FISCAL 2019.





No.	Folio	Clave	Colonia	Rubro	Proyecto	Descripción	Ubicación	viabilidad física y técnica	Viabilidad legal	viabilidad financiera
1	IECM/DD14/0054	12-101	MIRADOR II	Obras y servicios	ESTERILIZACIÓN CANINA PARA TODAS LAS MASCOTAS Y PERROS CALLEJEROS EN LA COLONIA MIRADOR II	ESTERILIZACIÓN CANINA DE MASCOTAS Y PERROS CALLEJEROS. IMPLEMENTACIÓN DE MÓDULOS AMBULANTES QUE RECIBAN TANTO A LAS MASCOTAS DE LA POBLACIÓN CERCANA COMO A LOS ANIMALES QUE VIVEN EN LA CALLE. EL PROYECTO REQUIERE UN CENTRO MÓVIL ACONDICIONADO PARA REALIZAR INTERVENCIONES QUIRÚRGICAS, PERSONAL CAPACITADO, EQUIPO QUIRÚRGICO Y DE SUTURA, ANESTESIA, VENDAJE, ASÍ COMO UN ÁREA DE RECUPERACIÓN. PARA EL CONTROL DE POBLACIÓN CANINA CALLEJERA ASIGNAR PERSONAL PARA LA DETECCIÓN Y CAPTURA.	TODA LA COLONIA	VIABLE. Condicionado a la esterilización de animales de compañía (perros y gatos).	VIABLE. El proyecto que se dictamina para consulta, al tratarse de actividades, que no requieren de autorizaciones por obra o cambio de uso de suelo, resulta VIABLE, aunque se recomienda una coordinación estrecha con las áreas de Protección Civil y de Gobierno y ajustarse a los protocolos para salvaguardar la integridad de las personas.	VIABLE. Al ser un proyecto de obra pública, requiere de autorizaciones por obra o cambio de uso de suelo, resulta VIABLE, aunque se recomienda una coordinación estrecha con las áreas de Protección Civil y de Gobierno y ajustarse a los protocolos para salvaguardar la integridad de las personas.
2	IECM/DD14/0186	12-016	BOSQUES DEL PEDREGAL	Actividades recreativas	PARQUE PARA NIÑOS CON JUEGOS INFANTILES Y BARDEADO TUBULAR EN DEPORTIVO PÚBLICO EN CAOBA Y CEDRO	JUEGOS TUBULARES DE METAL PARA NIÑOS CON UNA BANDA DE TUBOS TIPO DEPORTIVO PÚBLICO, SE REQUIERE QUE SEA LLAMATIVO PARA QUE LA COMUNIDAD SE SIENTA ATRAÍDA A USARLOS Y SEGURA DE QUE NO SERÁ OCUPADA POR PERSONAS AJENAS A LOS JUEGOS.	ESQUINA DE LA CALLE CAOBA Y CEDROS	NO VIABLE. NO ES ÁREA DE SERVICIOS Y EL ESPACIO ES INSUFICIENTE; EL PROYECTO DEBE CUMPLIR CON LA NORMA TÉCNICA COMPLEMENTARIA PARA EL PROYECTO ARQUITECTÓNICO DEL REGLAMENTO DE CONSTRUCCIONES DEL DISTRITO FEDERAL.	NO VIABLE. Es una vialidad (calle pddu 2010). El proyecto que se dictamina para consulta se pretende ejecutar en una zona territorial con Uso de Suelo Urbano (PDDUT), con una zonificación (H3/30/B), identificado dentro de un área de la vía pública según el Programa Delegacional de Desarrollo Urbano de Tlalpan, considerado como un bien de dominio público de uso común propiedad del Gobierno de la Ciudad de México es un proyecto inviable por tratarse de una calle.	VIABLE. Al ser un proyecto de obra pública, requiere de autorizaciones por obra o cambio de uso de suelo, resulta VIABLE, aunque se recomienda una coordinación estrecha con las áreas de Protección Civil y de Gobierno y ajustarse a los protocolos para salvaguardar la integridad de las personas.
3	IECM/DD14/0187	12-016	BOSQUES DEL PEDREGAL	Actividades culturales	PASEOS EDUCATIVOS Y DE DIVERSIÓN PARA NIÑOS MENORES DE 15 AÑOS DENTRO DE LA CIUDAD DE MÉXICO	PASEOS EDUCATIVOS CON TODOS LOS GASTOS PAGADOS PARA LOS NIÑOS MENORES DE 15 AÑOS, PARA VISITAR LUGARES COMO MUSEOS, PARQUES DE DIVERSIÓN, TEATROS, ACUARIOS, Y CUALQUIER OTRO LUGAR DE INTERÉS Y EDUCATIVO QUE CUESTE MUCHO EL PAGO DE ENTRADAS.	TODA LA COLONIA	VIABLE. MANUAL ADMINISTRATIVO DEL ÓRGANO POLÍTICO ADMINISTRATIVO EN Tlalpan con número de registro MA-05/230317-OPA-TLP-24/011015, Reglamento Interior de la Administración Pública del Distrito Federal.	VIABLE. El proyecto que se dictamina para consulta, al tratarse de actividades (de recreación), que no requieren de autorizaciones por obra o cambio de uso de suelo, resulta VIABLE, aunque se recomienda una coordinación estrecha con las áreas de Protección Civil y de Gobierno y ajustarse a los protocolos para salvaguardar la integridad de las personas.	VIABLE. Al ser un proyecto de obra pública, requiere de autorizaciones por obra o cambio de uso de suelo, resulta VIABLE, aunque se recomienda una coordinación estrecha con las áreas de Protección Civil y de Gobierno y ajustarse a los protocolos para salvaguardar la integridad de las personas.
4	IECM/DD14/0188	12-016	BOSQUES DEL PEDREGAL	Infraestructura	CONSTRUCCIÓN DE JARDIN PÚBLICO EN LA ESQUINA DE CAOBA Y CEDROS	RETIRO DE LA PERA QUE OBSTACULIZA EL PASO PEATONAL Y UNA VEZ APLANADA LA ESQUINA, REHABILITACIÓN CON PLANTAS DE ORNATO Y ÁRBOLES FRUTALES (LA COMUNIDAD LOS PUEDE DONAR) Y RECUPERAR ÁREAS VERDES.	ESQUINA DE LA CALLE CAOBA Y CEDROS	NO VIABLE. NO ES ÁREA DE SERVICIOS Y EL ESPACIO ES INSUFICIENTE; EL PROYECTO DEBE CUMPLIR CON LA NORMA TÉCNICA COMPLEMENTARIA PARA EL PROYECTO ARQUITECTÓNICO DEL REGLAMENTO DE CONSTRUCCIONES DEL DISTRITO FEDERAL.	NO VIABLE. Es una vialidad (calle pddu 2010). El proyecto que se dictamina para consulta se pretende ejecutar en una zona territorial con Uso de Suelo Urbano (PDDUT), con una zonificación (H3/30/B), identificado dentro de un área de la vía pública según el Programa Delegacional de Desarrollo Urbano de Tlalpan, considerado como un bien de dominio público de uso común propiedad del Gobierno de la Ciudad de México es un proyecto inviable por tratarse de una calle.	VIABLE. Al ser un proyecto de obra pública, requiere de autorizaciones por obra o cambio de uso de suelo, resulta VIABLE, aunque se recomienda una coordinación estrecha con las áreas de Protección Civil y de Gobierno y ajustarse a los protocolos para salvaguardar la integridad de las personas.
5	IECM/DD14/0189	12-016	BOSQUES DEL PEDREGAL	Equipamiento urbano	CALENTADORES SOLARES PARA LA CALLE SABINO	EQUIPAR E INSTALAR EN LOS DOMICILIOS DE LA CALLE SABINO CALENTADORES SOLARES.	ESQUINA DE LA CALLE CAOBA, CEDROS Y ALAMOS	VIABLE. MANUAL ADMINISTRATIVO DEL ÓRGANO POLÍTICO ADMINISTRATIVO EN Tlalpan con número de registro MA-05/230317-OPA-TLP-24/011015, Reglamento Interior de la Administración Pública del Distrito Federal.	VIABLE. El proyecto que se dictamina para consulta se pretende ejecutar en una zona territorial con Uso de Suelo Urbano (PDDUT), con una zonificación (H3/30/B), se ajusta a lo establecido en el artículo 62 fracción VIII de Reglamento de Construcciones para el Distrito Federal, por lo tanto, el Proyecto es VIABLE.	VIABLE. Al ser un proyecto de obra pública, requiere de autorizaciones por obra o cambio de uso de suelo, resulta VIABLE, aunque se recomienda una coordinación estrecha con las áreas de Protección Civil y de Gobierno y ajustarse a los protocolos para salvaguardar la integridad de las personas.
6	IECM/DD14/0190	12-022	CHIMILLI	Equipamiento urbano	TECHADO DE LOS APARATOS DEL GIMNASIO AL AIRE LIBRE, DENTRO DEL DEPORTIVO SOLIDARIDAD	EL TECHADO CON MATERIALES CONVENCIONALES DEL ÁREA DEL GIMNASIO AL AIRE LIBRE, QUE SE UBICA DENTRO DEL DEPORTIVO SOLIDARIDAD PARA PROTEGER A LOS USUARIOS QUE ACUDEN A EJERCITARSE Y CONVIVIR. CALLES PRINCIPALES CARRETERA PICACHO AJUSCO Y PASEO DE LAS MARGARITAS.	CARRETERA PICACHO AJUSCO, PASEO DE LAS MARGARITAS Y PASEO DE JAZMINES	VIABLE. MANUAL ADMINISTRATIVO DEL ÓRGANO POLÍTICO ADMINISTRATIVO EN Tlalpan con número de registro MA-05/230317-OPA-TLP-24/011015, Reglamento Interior de la Administración Pública del Distrito Federal.	VIABLE. El proyecto que se dictamina para consulta se pretende ejecutar en una zona territorial con Uso de Suelo Urbano (PDDUT), con una zonificación (EA), en un espacio donde se prestan Servicios Públicos, considerado como un bien de dominio público de uso común propiedad del Gobierno de la Ciudad de México, en términos de lo establecido en los artículos 1, 2, 3, 4 fracción I, 16, fracción II y III, 19 de la Ley de Régimen Patrimonial y del Servicio Público y que, al tratarse de una obra pública, se ajusta a lo establecido en el artículo 62 fracción VIII de Reglamento de Construcciones para el Distrito Federal, por lo tanto el proyecto es VIABLE.	VIABLE. Al ser un proyecto de obra pública, requiere de autorizaciones por obra o cambio de uso de suelo, resulta VIABLE, aunque se recomienda una coordinación estrecha con las áreas de Protección Civil y de Gobierno y ajustarse a los protocolos para salvaguardar la integridad de las personas.
7	IECM/DD14/0191	12-022	CHIMILLI	Infraestructura	ECOCRETO EN JACARANDAS ENTRE PICACHO Y COLORINES	ACONDICIONAMIENTO DE LA CALLE JACARANDAS ENTRE PICACHO Y COLORINES EN LA COLONIA CHIMILLI CON ECOCRETO.	JACARANDAS, PICACHO AJUSCO Y COLORINES	VIABLE. MANUAL ADMINISTRATIVO DEL ÓRGANO POLÍTICO ADMINISTRATIVO EN Tlalpan con número de registro MA-05/230317-OPA-TLP-24/011015, Reglamento Interior de la Administración Pública del Distrito Federal.	VIABLE. El proyecto que se dictamina para consulta se pretende ejecutar en una zona territorial con Uso de Suelo Urbano (PDDUT), con una zonificación (H3/30/B), identificado dentro de un área de la vía pública según el Programa Delegacional de Desarrollo Urbano de Tlalpan, considerado como un bien de dominio público de uso común propiedad del Gobierno de la Ciudad de México, en términos de lo establecido en los artículos 1, 2, 3, 4 fracción I, 16, fracción II, 19 y 20 fracción I, III y IV de la Ley de Régimen Patrimonial y del Servicio Público y que, al tratarse de una obra pública, se ajusta a lo establecido en el artículo 62 fracción VIII de Reglamento de Construcciones para el Distrito Federal, por lo tanto, el Proyecto es VIABLE.	VIABLE. Al ser un proyecto de obra pública, requiere de autorizaciones por obra o cambio de uso de suelo, resulta VIABLE, aunque se recomienda una coordinación estrecha con las áreas de Protección Civil y de Gobierno y ajustarse a los protocolos para salvaguardar la integridad de las personas.

8	IECM/DD14/0192	12-022	CHIMILLI	Infraestructura	TOPES SOBRE PICACHO AJUSCO SOBRE KM. 7,200 A LA ALTURA DE CALLE JACARANDAS.	TOPES SOBRE LA CARRETERA PICACHO AJUSCO KM. 7,200 A LA ALTURA DE CALLE JACARANDAS.	CARRETERA PICACHO AJUSCO KM. 7,200, A LA ALTURA DE JACARANDAS	VIABLE. CONSIDERAR NORMATIVIDAD DE LA SECRETARÍA DE MOVILIDAD QUE EN SU LEY ESTABLE EN EL ARTÍCULO 12, ENTRE OTRAS: LVI. Desarrollar, en coordinación con Seguridad Pública, Políticas en materia de control y operación vial, para contribuir a la movilidad de las personas en el Distrito Federal.	VIABLE. El proyecto que se dictamina para consulta se pretende ejecutar en una zona territorial con Uso de Suelo Urbano (PDDUT), con una zonificación (HC3/30/B), identificado dentro de un área de la vía pública según el Programa Delegacional de Desarrollo Urbano de Tlalpan, considerado como un bien de dominio público de uso común propiedad del Gobierno de la Ciudad de México, en términos de lo establecido en los artículos 1, 2, 3, 4 fracción I, 16, fracción I, 19 y 20 fracción I, III y IV de la Ley de Régimen Patrimonial y del Servicio Público y que, al tratarse de una obra pública, se ajusta a lo establecido en el artículo 62 fracción VIII de Reglamento de Construcciones para el Distrito Federal, por lo tanto, el Proyecto es VIABLE.	VIABLE. Al al financiero
9	IECM/DD14/0193	12-022	CHIMILLI	Equipamiento urbano	CALENTADORES SOLARES DE CELDAS PARA LA COLONIA CHIMILLI	ADQUISICIÓN DE CALENTADORES SOLARES CON 12 ó 15 CELDAS E INSTALACIÓN DE LOS MISMOS PARA LAS FAMILIAS DE LAS CALLES JACARANDAS, OCOTE Y COLORINES.	JACARANDAS, OCOTE Y COLORINES	VIABLE. MANUAL ADMINISTRATIVO DEL ÓRGANO POLÍTICO-ADMINISTRATIVO EN TLALPAN CON NÚMERO DE REGISTRO MA-05/230317-OPA-TLP-24/011015, Reglamento Interior de la Administración Pública del Distrito Federal.	VIABLE. El proyecto que se dictamina para consulta se pretende ejecutar en una zona territorial con Uso de Suelo Urbano (PDDUT), con una zonificación (HC3/30/B), identificado dentro de un área de la vía pública según el Programa Delegacional de Desarrollo Urbano de Tlalpan, considerado como un bien de dominio público de uso común propiedad del Gobierno de la Ciudad de México, en términos de lo establecido en los artículos 1, 2, 3, 4 fracción I, 16, fracción I, 19 y 20 fracción I, III y IV de la Ley de Régimen Patrimonial y del Servicio Público y que, al tratarse de una obra pública, se ajusta a lo establecido en el artículo 62 fracción VIII de Reglamento de Construcciones para el Distrito Federal, por lo tanto, el Proyecto es VIABLE.	VIABLE. Al al financiero
10	IECM/DD14/0194	12-022	CHIMILLI	Obras y servicios	OBRA DE DRENAJE PARA AMPLIAR LA RED EN CALLE OCOTE	SE PRETENDE AMPLIAR LA RED DE DRENAJE QUE HACE FALTA EN LA CALLE OCOTE PUES LA SALIDA O REGISTROS MÁS CERCANOS ESTÁN EN JACARANDAS Y FRESNO.	JACARANDAS, OCOTE Y FRESNO	VIABLE. MANUAL ADMINISTRATIVO DEL ÓRGANO POLÍTICO-ADMINISTRATIVO EN TLALPAN CON NÚMERO DE REGISTRO MA-05/230317-OPA-TLP-24/011015, Reglamento Interior de la Administración Pública del Distrito Federal.	VIABLE. El proyecto que se dictamina para consulta se pretende ejecutar en una zona territorial con Uso de Suelo Urbano (PDDUT), con una zonificación (HC3/30/B), identificado dentro de un área de la vía pública según el Programa Delegacional de Desarrollo Urbano de Tlalpan, considerado como un bien de dominio público de uso común propiedad del Gobierno de la Ciudad de México, en términos de lo establecido en los artículos 1, 2, 3, 4 fracción I, 16, fracción I, 19 y 20 fracción I, III y IV de la Ley de Régimen Patrimonial y del Servicio Público y que, al tratarse de una obra pública, se ajusta a lo establecido en el artículo 62 fracción VIII de Reglamento de Construcciones para el Distrito Federal, por lo tanto, el Proyecto es VIABLE.	VIABLE. Al al financiero
11	IECM/DD14/0195	12-022	CHIMILLI	Actividades deportivas	PRACTIQUEMOS PARKOUR EN DEPORTIVO SOLIDARIDAD EN CARRETERA PICACHO AJUSCO	HABITAR Y ACONDICIONAR UN ESPACIO DENTRO DEL DEPORTIVO SOLIDARIDAD PARA PRACTICAR PARKOUR, PUES YA SE TIENE UNO, PERO SÓLO HAY UNA RAMPA Y DOS TUBOS.	CARRETERA PICACHO AJUSCO (DEPORTIVO SOLIDARIDAD) Y PASEO LAS MARGARITAS	VIABLE. MANUAL ADMINISTRATIVO DEL ÓRGANO POLÍTICO-ADMINISTRATIVO EN TLALPAN CON NÚMERO DE REGISTRO MA-05/230317-OPA-TLP-24/011015, Reglamento Interior de la Administración Pública del Distrito Federal.	VIABLE. El proyecto que se dictamina para consulta se pretende ejecutar en una zona territorial con Uso de Suelo Urbano (PDDUT), con una zonificación (EA), en un espacio donde se prestan Servicios Públicos, considerado como un bien de dominio público de uso común propiedad del Gobierno de la Ciudad de México, en términos de lo establecido en los artículos 1, 2, 3, 4 fracción I, 16, fracción II y III, 19 de la Ley de Régimen Patrimonial y del Servicio Público y que, al tratarse de una obra pública, se ajusta a lo establecido en el artículo 62 fracción VIII de Reglamento de Construcciones para el Distrito Federal, por lo tanto el proyecto es VIABLE.	VIABLE. Al al financiero
12	IECM/DD14/0196	12-033	DIAMANTE	Obras y servicios	DRENAJE AVENIDA TORRES COLONIA DIAMANTE	CONSTRUCCIÓN, IMPLEMENTACIÓN, DESARROLLO Y OBRA DEL DRENAJE EN AVENIDA TORRES.	AVENIDA TORRES, ALVARO OBREGÓN E IXCALTECAS	VIABLE. MANUAL ADMINISTRATIVO DEL ÓRGANO POLÍTICO-ADMINISTRATIVO EN TLALPAN CON NÚMERO DE REGISTRO MA-05/230317-OPA-TLP-24/011015, Reglamento Interior de la Administración Pública del Distrito Federal.	VIABLE. El proyecto que se dictamina para consulta se pretende ejecutar en una zona territorial con Uso de Suelo Urbano (PDDUT), con una zonificación (H3/40/B), identificado dentro de un área de la vía pública según el Programa Delegacional de Desarrollo Urbano de Tlalpan, considerado como un bien de dominio público de uso común propiedad del Gobierno de la Ciudad de México, en términos de lo establecido en los artículos 1, 2, 3, 4 fracción I, 16, fracción I, 19 y 20 fracción I, III y IV de la Ley de Régimen Patrimonial y del Servicio Público y que, al tratarse de una obra pública, se ajusta a lo establecido en el artículo 62 fracción VIII de Reglamento de Construcciones para el Distrito Federal, por lo tanto, el Proyecto es VIABLE.	VIABLE. Al al financiero
13	IECM/DD14/0197	12-033	DIAMANTE	Actividades culturales	PROYECCIÓN DE PELÍCULAS QUE PROPICIEN REFLEXIÓN ACERCA DE LA DROGADICCIÓN Y LA VIOLENCIA	DURANTE 6 MESES LLEVAR A CABO DOS VECES POR SEMANA EN EL PARQUE DE LA COLONIA, TRANSMISIÓN DE PELÍCULAS QUE PROPICIEN LA REFLEXIÓN HACIA EFECTOS NOCIVOS DE ADICCIÓN Y VIOLENCIA.	AVENIDA TORRES (CANCHAS DE FÚTBOL), ZAFIRO Y ESMERALDA	VIABLE. MANUAL ADMINISTRATIVO DEL ÓRGANO POLÍTICO-ADMINISTRATIVO EN TLALPAN CON NÚMERO DE REGISTRO MA-05/230317-OPA-TLP-24/011015, Reglamento Interior de la Administración Pública del Distrito Federal.	VIABLE. El proyecto que se dictamina para consulta, al tratarse de actividades culturales que no requieren de autorizaciones por obra o cambio de uso de suelo, resulta VIABLE, aunque se recomienda una coordinación estrecha con las áreas de Protección Civil y de Gobierno y ajustarse a los protocolos para salvaguardar la integridad de las personas.	VIABLE. Al al financiero
14	IECM/DD14/0198	12-039	EL ZACATON	Actividades culturales	VIAJES CULTURALES PARA ADULTOS DE MUJERES ESCASOS RECURSOS PARA QUE CONOZCAN MÉXICO.	VIAJES CON TODO PAGO EXCEPTO ALIMENTOS A LUGARES TURÍSTICOS QUE LAS PERSONAS DE ESCASOS RECURSOS NO PUEDAN SOLVENTAR, SELECCIONADOS DE UN PADRÓN QUE SE LE PROVEERÁ A LA DELEGACIÓN OPORTUNAMENTE EL ZACATON.	TODA LA COLONIA	VIABLE. MANUAL ADMINISTRATIVO DEL ÓRGANO POLÍTICO-ADMINISTRATIVO EN TLALPAN CON NÚMERO DE REGISTRO MA-05/230317-OPA-TLP-24/011015, Reglamento Interior de la Administración Pública del Distrito Federal.	VIABLE. El proyecto que se dictamina para consulta, al tratarse de actividades culturales que no requieren de autorizaciones por obra o cambio de uso de suelo, resulta VIABLE, aunque se recomienda una coordinación estrecha con las áreas de Protección Civil y de Gobierno y ajustarse a los protocolos para salvaguardar la integridad de las personas.	VIABLE. Al al financiero

15	IECM/DD14/0199	12-039	EL ZACATON	Obras y servicios	RED HIDRÁULICA, MANTENIMIENTO Y REPARACIÓN DE CALLE TEOGIL PICACHO AJUSCO Y COLORINES	INSTALACIÓN, MANTENIMIENTO Y REPARACIÓN DE RED HIDRÁULICA PARA LOS HABITANTES DE LA COLONIA ZACATÓN.	TEOGIL, PICACHO AJUSCO Y COLORINES	VIABLE. MANUAL ADMINISTRATIVO DEL ÓRGANO POLÍTICO-ADMINISTRATIVO EN TLALPAN CON NÚMERO DE REGISTRO MA-05/230317-OPA-TLP-24/011015, Reglamento Interior de la Administración Pública del Distrito Federal.	NO VIABLE. El proyecto que se propone para consulta ciudadana se pretende ejecutar en una zona territorial con Uso de Suelo de Conservación con una zonificación según el PGOEDF (FPE) y según el PDDUT (PE), para lo cual requieren previamente la Autorización en Materia de Impacto Ambiental expedida por la Dirección General de Regulación Ambiental de la Secretaría del Medio Ambiente, como lo establece el artículo 6 del Reglamento de Impacto Ambiental y Riesgo, mediante la presentación de un Estudio de Impacto Ambiental para la Evaluación por parte de la misma dependencia, en términos del Artículo 44 y 46 de la Ley Ambiental de Protección a la Tierra en el Distrito Federal. Además de lo anterior los Lineamiento Generales para el Uso del Suelo y la Conservación de los Recursos Naturales del Programa General de Ordenamiento Ecológico Programa establece que las obras o actividades que se pretendan realizar no tendrán un Uso Habitacional, en razón de lo anterior, dicho proyecto es INVIABLE.	VIABLE.
16	IECM/DD14/0200	12-039	EL ZACATON	Equipamiento urbano	CALENTADORES SOLARES PARA RESIDENTES COLONIA ZACATÓN EN CALLE TEOGIL	ADQUISICIÓN E INSTALAR CALENTADORES SOLARES, INICIANDO POR LAS CALLES TEOGIL, COLORINES, REGADERAS Y PICACHO AJUSCO.	TEOGIL, COLORINES, REGADERAS Y PICACHO AJUSCO	VIABLE. MANUAL ADMINISTRATIVO DEL ÓRGANO POLÍTICO-ADMINISTRATIVO EN TLALPAN CON NÚMERO DE REGISTRO MA-05/230317-OPA-TLP-24/011015, Reglamento Interior de la Administración Pública del Distrito Federal.	VIABLE. El proyecto que se propone para consulta ciudadana se pretende ejecutar en una zona territorial con Uso de Suelo de Conservación según el PGOEDF (FPE), y según el PDDUT (PE) sin embargo, al tratarse de un proyecto que incluye el uso de tecnologías sustentables o que no representan un impacto directo sobre el suelo, resulta compatible con lo establecido en la Tabla de Usos de Suelo del Programa General de Ordenamiento Ecológico vigente para la Ciudad de México y la Ley Ambiental de Protección a la Tierra del Distrito Federal, así como o establecido en los artículos 8, 12 y 13 del Reglamento de Impacto Ambiental y Riesgo vigente, en relación con lo establecido en los Lineamiento Generales para el Uso del Suelo y la Conservación de los Recursos Naturales del Programa General de Ordenamiento Ecológico, por lo tanto, el proyecto es VIABLE.	VIABLE. Al financiero
17	IECM/DD14/0201	12-039	EL ZACATON	Equipamiento urbano	COMPRA E INSTALACIÓN DE TINACOS PARA LA COLONIA ZACATÓN EN LAS CALLES TREMENTINEROS Y PINO.	SE SOLICITAN TINACOS DE UNA CAPACIDAD DE 1,100 LTS. PARA LOS HABITANTES DE ESTAS CALLES, TREMENTINEROS Y PINO.	TREMENTINEROS Y PINO	VIABLE. MANUAL ADMINISTRATIVO DEL ÓRGANO POLÍTICO-ADMINISTRATIVO EN TLALPAN CON NÚMERO DE REGISTRO MA-05/230317-OPA-TLP-24/011015, Reglamento Interior de la Administración Pública del Distrito Federal.	VIABLE. El proyecto que se propone para consulta ciudadana se pretende ejecutar en una zona territorial con Uso de Suelo de Conservación según el PGOEDF (FPE), y según el PDDUT (PE) sin embargo, al tratarse de un proyecto que incluye el uso de tecnologías sustentables o que no representan un impacto directo sobre el suelo, resulta compatible con lo establecido en la Tabla de Usos de Suelo del Programa General de Ordenamiento Ecológico vigente para la Ciudad de México y la Ley Ambiental de Protección a la Tierra del Distrito Federal, así como o establecido en los artículos 8, 12 y 13 del Reglamento de Impacto Ambiental y Riesgo vigente, en relación con lo establecido en los Lineamiento Generales para el Uso del Suelo y la Conservación de los Recursos Naturales del Programa General de Ordenamiento Ecológico, por lo tanto, el proyecto es VIABLE.	VIABLE. Al financiero
18	IECM/DD14/0202	12-039	EL ZACATON	Actividades recreativas	ACTIVIDADES DIDÁCTICAS INFANTILES PARA NIÑOS 6-13 AÑOS	PASEOS, ACTIVIDADES RECREATIVAS Y TALLERES DIDÁCTICOS PARA NIÑOS DE 6 A 13 AÑOS.	TODA LA COLONIA	VIABLE. MANUAL ADMINISTRATIVO DEL ÓRGANO POLÍTICO-ADMINISTRATIVO EN TLALPAN CON NÚMERO DE REGISTRO MA-05/230317-OPA-TLP-24/011015, Reglamento Interior de la Administración Pública del Distrito Federal.	VIABLE. El proyecto que se dictamina para consulta, al tratarse de actividades de recreación que no requieren de autorizaciones por obra o cambio de uso de suelo, resulta VIABLE, aunque se recomienda una coordinación estrecha con las áreas de Protección Civil y de Gobierno y ajustarse a los protocolos para salvaguardar la integridad de las personas.	VIABLE. Al financiero
19	IECM/DD14/0203	12-039	EL ZACATON	Obras y servicios	REPAVIMENTACIÓN DE CALLE CAOBA	REPAVIMENTAR CALLE CAOBA ENTRE CALLE CIPRÉS Y CALLE ÁLAMOS.	CAOBA, CIPRÉS Y ÁLAMOS	VIABLE. MANUAL ADMINISTRATIVO DEL ÓRGANO POLÍTICO-ADMINISTRATIVO EN TLALPAN CON NÚMERO DE REGISTRO MA-05/230317-OPA-TLP-24/011015, Reglamento Interior de la Administración Pública del Distrito Federal.	NO VIABLE. El proyecto que se propone para consulta ciudadana se pretende ejecutar en una zona territorial con Uso de Suelo de Conservación con una zonificación según el PGOEDF (FPE) y según el PDDUT (PE), para lo cual requieren previamente la Autorización en Materia de Impacto Ambiental expedida por la Dirección General de Regulación Ambiental de la Secretaría del Medio Ambiente, como lo establece el artículo 6 del Reglamento de Impacto Ambiental y Riesgo, mediante la presentación de un Estudio de Impacto Ambiental para la Evaluación por parte de la misma dependencia, en términos del Artículo 44 y 46 de la Ley Ambiental de Protección a la Tierra en el Distrito Federal. Además de lo anterior los Lineamiento Generales para el Uso del Suelo y la Conservación de los Recursos Naturales del Programa General de Ordenamiento Ecológico Programa establece que las obras o actividades que se pretendan realizar no tendrán un Uso Habitacional, en razón de lo anterior, dicho proyecto es INVIABLE.	VIABLE.
20	IECM/DD14/0204	12-039	EL ZACATON	Obras y servicios	PIPA DE AGUA PARA LA COLONIA EL ZACATÓN	ENVÍO DE PIPAS CON AGUA PARA ABASTECER DE AGUA LAS CASAS DE LA COLONIA EL ZACATÓN.	TODA LA COLONIA	NO VIABLE. FORMA PARTE DE NUESTRAS ACTIVIDADES ADMINISTRATIVAS.	NO VIABLE. Es un servicio ordinario que presta la Delegación	VIABLE.

21	IECM/DD14/0205	12-039	EL ZACATON	Equipamiento urbano	35 TINACOS CON CAPACIDAD DE 1,100 LITROS. CALLE TEOGIL ENTRE CARRETERA PICACHO AJUSCO Y COLORINES	ADQUISICIÓN E INSTALACIÓN DE 35 TINACOS EN LOS DOMICILIOS DE ENTRE CALLE TEOGIL Y CARRETERA PICACHO AJUSCO Y COLORINES, ENTREGAR EN LOS HOGARES QUE RESULTEN GANADORES EN UN SORTEO.	TEOGIL, CARRETERA PICACHO AJUSCO Y COLORINES	VIABLE. MANUAL ADMINISTRATIVO DEL ÓRGANO POLÍTICO ADMINISTRATIVO EN TLALPAN CON NÚMERO DE REGISTRO MA-05/230317-OPA-TLP-24/011015, Reglamento Interior de la Administración Pública del Distrito Federal.	VIABLE. El proyecto que se propone para consulta ciudadana se pretende ejecutar en una zona territorial con Uso de Suelo de Conservación según el PGOEDF (FPE), y según el PDDUT (PE) sin embargo, al tratarse de un proyecto que incluye el uso de tecnologías sustentables o que no representan un impacto directo sobre el suelo, resulta compatible con lo establecido en la Tabla de Usos de Suelo del Programa General de Ordenamiento Ecológico vigente para la Ciudad de México y la Ley Ambiental de Protección a la Tierra del Distrito Federal, así como o establecido en los artículos 8, 12 y 13 del Reglamento de Impacto Ambiental y Riesgo vigente, en relación con lo establecido en los Lineamientos Generales para el Uso del Suelo y la Conservación de Los Recursos Naturales del Programa General de Ordenamiento Ecológico, por lo tanto, el proyecto es VIABLE	VIABLE. Al a financiero
22	IECM/DD14/0206	12-039	EL ZACATON	Obras y servicios	INSTALACIÓN DE TOPE EN LA CALLE TEOGIL ENTRE CARRETERA PICACHO AJUSCO Y COLORINES	COLOCACIÓN DE UN TOPE EN LA CALLE TEOGIL ENTRE CARRETERA PICACHO AJUSCO Y COLORINES	TEOGIL, CARRETERA PICACHO AJUSCO Y COLORINES	VIABLE. CONSIDERAR NORMATIVIDAD DE LA SECRETARÍA DE MOVILIDAD QUE EN SU LEY ESTABLE EN EL ARTÍCULO 12, ENTRE OTRAS: LVI. Desarrollar, en coordinación con Seguridad Pública, Políticas en materia de control y operación vial, para contribuir a la movilidad de las personas en el Distrito Federal.	NO VIABLE. El proyecto que se propone para consulta ciudadana se pretende ejecutar en una zona territorial con Uso de Suelo de Conservación según el PGOEDF (FPE) y según el PDDUT (PE), para lo cual requieren previamente la Autorización, en Materia de Impacto Ambiental expedida por la Dirección General de Regulación Ambiental de la Secretaría del Medio Ambiente, como lo establece el artículo 6 del Reglamento de Impacto Ambiental y Riesgo, mediante la presentación de un Estudio de Impacto Ambiental para la Evaluación por parte de la misma dependencia, en términos del Artículo 44 y 46 de la Ley Ambiental de Protección a la Tierra en el Distrito Federal. Además de lo anterior los Lineamientos Generales para el Uso del Suelo y la Conservación de Los Recursos Naturales del Programa General de Ordenamiento Ecológico Programa establece que las obras o actividades que se pretendan realizar no tendrán un Uso Habitacional, en razón de lo anterior, dicho proyecto es INVIABLE.	VIABLE.
23	IECM/DD14/0207	12-039	EL ZACATON	Equipamiento urbano	COMPRA E INSTALACIÓN DE CALENTADORES SOLARES CERRADA TREMENTINEROS ENTRE TEOGIL Y PINO.	COMPRA E INSTALACIÓN DE CALENTADORES SOLARES EN CERRADA DE TREMENTINEROS ENTRE TEOGIL Y PINO.	CERRADA TREMENTINEROS, TEOGIL Y PINO	VIABLE. MANUAL ADMINISTRATIVO DEL ÓRGANO POLÍTICO ADMINISTRATIVO EN TLALPAN CON NÚMERO DE REGISTRO MA-05/230317-OPA-TLP-24/011015, Reglamento Interior de la Administración Pública del Distrito Federal.	VIABLE. El proyecto que se propone para consulta ciudadana se pretende ejecutar en una zona territorial con Uso de Suelo de Conservación según el PGOEDF (FPE), y según el PDDUT (PE) sin embargo, al tratarse de un proyecto que incluye el uso de tecnologías sustentables o que no representan un impacto directo sobre el suelo, resulta compatible con lo establecido en la Tabla de Usos de Suelo del Programa General de Ordenamiento Ecológico vigente para la Ciudad de México y la Ley Ambiental de Protección a la Tierra del Distrito Federal, así como o establecido en los artículos 8, 12 y 13 del Reglamento de Impacto Ambiental y Riesgo vigente, en relación con lo establecido en los Lineamientos Generales para el Uso del Suelo y la Conservación de Los Recursos Naturales del Programa General de Ordenamiento Ecológico, por lo tanto, el proyecto es VIABLE.	VIABLE. Al a financiero
24	IECM/DD14/0208	12-079	LOMAS ALTAS DE PADIERNA SUR	Obras y servicios	ADQUISICIÓN DE PIPAS DE AGUA PARA SUMINISTRARLA ENTRE LOS VECINOS DE LA COLONIA LOMAS ALTAS DE PADIERNA CALLE BECAL (ENTRE XITLE Y MAYAHUEL SUR)	ADQUIRIR PIPAS DE AGUA (SERVICIO) DE FORMA SEMANAL HASTA AGOTAR \$ PARA SUMINISTRARLA ENTRE LOS VECINOS DE LA COLONIA LOMAS ALTAS QUE CUENTEN CON CISTERNA, TINACOS O TAMBOS, EN LA CALLE BECAL ENTRE XITLE Y MAYAHUEL	BEKAL, XITLE Y MAYAHUEL	NO VIABLE. FORMA PARTE DE NUESTRAS ACTIVIDADES ADMINISTRATIVAS.	NO VIABLE. Es un servicio ordinario que presta la delegación	VIABLE.
25	IECM/DD14/0209	12-079	LOMAS ALTAS DE PADIERNA SUR	Actividades deportivas	FRONTÓN PARA TODOS EN CALLE PICH	FRONTÓN CON LAS MEDIDAS MÍNIMAS REGLAMENTARIAS CONSTRUIDO BÁSICAMENTE DE CEMENTO Y ESTRUCTURA DE VARILLA, PINTURA ANTIDERRAPANTE ASÍ COMO REJA PERIMETRAL EN PICH Y FFCC.	PICH Y FERROCARRIL DE CUERNAVACA	VIABLE. CONDICIONADO A QUE EL PROYECTO CUMPLA CON LAS ESPECIFICACIONES DEL REGLAMENTO DE CONSTRUCCIONES DEL DF.	NO VIABLE. El proyecto que se dictamina para consulta se pretende ejecutar en una zona territorial identificado dentro de un área de la vía pública (diciplista) según el Programa Delegacional de Desarrollo Urbano de Tlalpan, considerado como un bien de dominio público de uso común propiedad del Gobierno de la Ciudad de México, por lo tanto, el Proyecto es INVIABLE	NO RECURSO INSUFICIENTE
26	IECM/DD14/0210	12-082	LOMAS DE PADIERNA (AMPL)	Equipamiento urbano	PANELES SOLARES PARA LOS VECINOS DE LA COLONIA	ADQUISICIÓN E INSTALACIÓN DE PANELES SOLARES EN LAS CASAS DE LOS VECINOS DE LA COLONIA.	TODA LA COLONIA	VIABLE. MANUAL ADMINISTRATIVO DEL ÓRGANO POLÍTICO ADMINISTRATIVO EN TLALPAN CON NÚMERO DE REGISTRO MA-05/230317-OPA-TLP-24/011015, Reglamento Interior de la Administración Pública del Distrito Federal.	VIABLE. El proyecto que se dictamina para consulta se pretende ejecutar en una zona territorial con Uso de Suelo Urbano (PDDUT), con una zonificación (H3/30/B), se ajusta a lo establecido en el artículo 62 fracción VIII de Reglamento de Construcciones para el Distrito Federal, por lo tanto, el Proyecto es VIABLE.	VIABLE. Al a financiero

27	IECM/DD14/0211	12-082	LOMAS DE PADIERNA (AMPL)	Obras y servicios	REENCARPETAMIENTO DE LAS CALLES DE LA COLONIA	RASPADO DEL ASFALTO VIEJO PARA LA COLOCACIÓN DE NUEVO CONCRETO EN LAS CALLES DE LA COLONIA AMPLIACIÓN LOMAS DE PADIERNA.	TODA LA COLONIA	VIABLE. MANUAL ADMINISTRATIVO DEL ÓRGANO POLÍTICO ADMINISTRATIVO EN TLALPAN CON NÚMERO DE REGISTRO MA-05/230317-OPA-TLP-24/011015, Reglamento Interior de la Administración Pública del Distrito Federal.	VIABLE. El proyecto que se dictamina para consulta se pretende ejecutar en una zona territorial con Uso de Suelo Urbano (PDDUT), con una zonificación (H3/30/B), identificado dentro de un área de la vía pública según el Programa Delegacional de Desarrollo Urbano de Tlalpan, considerado como un bien de dominio público de uso común propiedad del Gobierno de la Ciudad de México, en términos de lo establecido en los artículos 1, 2, 3, 4 fracción I, 16, fracción I, 19 y 20 fracción I, III y IV de la Ley de Régimen Patrimonial y del Servicio Público y que, al tratarse de una obra pública, se ajusta a lo establecido en el artículo 62 fracción VIII de Reglamento de Construcciones para el Distrito Federal, por lo tanto, el Proyecto es VIABLE.	VIABLE. Al financiero
28	IECM/DD14/0212	12-082	LOMAS DE PADIERNA (AMPL)	Equipamiento urbano	CALENTADORES SOLARES PARA LOS VECINOS DE LA COLONIA QUE AÚN NO CUENTAN CON UNO	ADQUISICIÓN E INSTALACIÓN EN LAS AZOTEAS DE LAS CASAS CALENTADORES SOLARES PARA LOS VECINOS DE LA COLONIA QUE AÚN NO CUENTAN CON CALENTADOR	TODA LA COLONIA	VIABLE. MANUAL ADMINISTRATIVO DEL ÓRGANO POLÍTICO ADMINISTRATIVO EN TLALPAN CON NÚMERO DE REGISTRO MA-05/230317-OPA-TLP-24/011015, Reglamento Interior de la Administración Pública del Distrito Federal.	VIABLE. El proyecto que se dictamina para consulta se pretende ejecutar en una zona territorial con Uso de Suelo Urbano (PDDUT), con una zonificación (H3/30/B), se ajusta a lo establecido en el artículo 62 fracción VIII de Reglamento de Construcciones para el Distrito Federal, por lo tanto, el Proyecto es VIABLE.	VIABLE. Al financiero
29	IECM/DD14/0213	12-085	LOMAS DEL PEDREGAL	Obras y servicios	LÁMPARAS DE FACHADA PARA TODA LA COLONIA	ADQUISICIÓN Y COLOCACIÓN DE LÁMPARAS DE FACHADA PARA TODA LA COLONIA.	TODA LA COLONIA	VIABLE. MANUAL ADMINISTRATIVO DEL ÓRGANO POLÍTICO ADMINISTRATIVO EN TLALPAN CON NÚMERO DE REGISTRO MA-05/230317-OPA-TLP-24/011015, Reglamento Interior de la Administración Pública del Distrito Federal.	VIABLE. El proyecto que se dictamina para consulta se pretende ejecutar en una zona territorial con Uso de Suelo Urbano (PDDUT), con una zonificación (H3/30/B), se ajusta a lo establecido en el artículo 62 fracción VIII de Reglamento de Construcciones para el Distrito Federal, por lo tanto, el Proyecto es VIABLE.	VIABLE. Al financiero
30	IECM/DD14/0214	12-085	LOMAS DEL PEDREGAL	Prevención del delito	CÁMARAS DE VIGILANCIA DE CIRCUITO CERRADO EN TODA LA COLONIA.	ADQUISICIÓN Y COLOCACIÓN DE CÁMARAS DE VIGILANCIA DE CIRCUITOS CERRADOS EN LAS ESQUINAS INDICADAS EN EL MAPA	TODA LA COLONIA COMO INDICA EL MAPA	VIABLE. MANUAL ADMINISTRATIVO DEL ÓRGANO POLÍTICO ADMINISTRATIVO EN TLALPAN CON NÚMERO DE REGISTRO MA-05/230317-OPA-TLP-24/011015, Reglamento Interior de la Administración Pública del Distrito Federal.	VIABLE. El proyecto que se propone es Viable, condicionado a cámaras de circuito cerrado conectadas a un centro de grabación operado por la ciudadanía con el objetivo de aportar pruebas en caso de algún tipo de ilícito, lo anterior en virtud de que la operación, el manejo y la coordinación del sistema de cámaras de seguridad es una atribución del CENTRO DE COMANDO, CONTROL, COMPUTO, COMUNICACIONES Y CONTACTO CIUDADANO DE LA CIUDAD DE MÉXICO, creado mediante decreto de fecha 22 de junio del 2009.	VIABLE. Al financiero
31	IECM/DD14/0215	12-085	LOMAS DEL PEDREGAL	Obras y servicios	LUMINARIAS CON POSTES DE 7.5 MTS. EN TODA LA COLONIA.	ADQUISICIÓN Y COLOCACIÓN DE POSTES DE 7.5 MTS. EN TODA LA COLONIA FAVORECIENDO LUGARES DE POCA LUZ.	TODA LA COLONIA	VIABLE. MANUAL ADMINISTRATIVO DEL ÓRGANO POLÍTICO ADMINISTRATIVO EN TLALPAN CON NÚMERO DE REGISTRO MA-05/230317-OPA-TLP-24/011015, Reglamento Interior de la Administración Pública del Distrito Federal.	VIABLE. El proyecto que se dictamina para consulta se pretende ejecutar en una zona territorial con Uso de Suelo Urbano (PDDUT), con una zonificación (H3/30/B), identificado dentro de un área de la vía pública según el Programa Delegacional de Desarrollo Urbano de Tlalpan, considerado como un bien de dominio público de uso común propiedad del Gobierno de la Ciudad de México, en términos de lo establecido en los artículos 1, 2, 3, 4 fracción I, 16, fracción I, 19 y 20 fracción I, III y IV de la Ley de Régimen Patrimonial y del Servicio Público y que, al tratarse de una obra pública, se ajusta a lo establecido en el artículo 62 fracción VIII de Reglamento de Construcciones para el Distrito Federal, por lo tanto, el Proyecto es VIABLE.	VIABLE. Al financiero
32	IECM/DD14/0216	12-094	MESA LOS HORNOS, TEXCALTECO	Equipamiento urbano	CALENTADORES SOLARES PARA LAS VIVIENDAS DE LA AV. TEPETL ENTRE LA AV. CEHUANTEPEC Y ANDADOR 4TO CEHUANTEPEC	ADQUIRIR E INSTALAR CALENTADORES SOLARES EN LAS VIVIENDAS QUE CUENTEN CON LOS REQUERIMIENTOS NECESARIOS UBICADAS EN LA AV. TEPETL ENTRE AV CEHUANTEPEC Y ANDADOR 4TO CEHUANTEPEC.	AV. TEPETL	VIABLE. MANUAL ADMINISTRATIVO DEL ÓRGANO POLÍTICO ADMINISTRATIVO EN TLALPAN CON NÚMERO DE REGISTRO MA-05/230317-OPA-TLP-24/011015, Reglamento Interior de la Administración Pública del Distrito Federal.	VIABLE. El proyecto que se dictamina para consulta se pretende ejecutar en una zona territorial con Uso de Suelo Urbano (PDDUT), con una zonificación (H3/30/B), identificado dentro de un área de la vía pública según el Programa Delegacional de Desarrollo Urbano de Tlalpan, considerado como un bien de dominio público de uso común propiedad del Gobierno de la Ciudad de México, en términos de lo establecido en los artículos 1, 2, 3, 4 fracción I, 16, fracción I, 19 y 20 fracción I, III y IV de la Ley de Régimen Patrimonial y del Servicio Público y que, al tratarse de una obra pública, se ajusta a lo establecido en el artículo 62 fracción VIII de Reglamento de Construcciones para el Distrito Federal, por lo tanto, el Proyecto es VIABLE.	VIABLE. Al financiero
33	IECM/DD14/0217	12-100	MIRADOR I	Equipamiento urbano	CALENTADORES SOLARES PARA LA COLONIA MIRADOR 1	ADQUIRIR CALENTADORES SOLARES DE TIPO CONVENCIONAL (PANEL O CELDA) PARA FAMILIAS DE 5 INTEGRANTES APROXIMADAMENTE. ADEMÁS INSTALARLOS EN LAS CASAS QUE RESULTEN GANADORAS A TRAVÉS DE UN SORTEO HECHO EN ASAMBLEA.	TODA LA COLONIA	VIABLE. MANUAL ADMINISTRATIVO DEL ÓRGANO POLÍTICO ADMINISTRATIVO EN TLALPAN CON NÚMERO DE REGISTRO MA-05/230317-OPA-TLP-24/011015, Reglamento Interior de la Administración Pública del Distrito Federal.	VIABLE. El proyecto que se dictamina para consulta se pretende ejecutar en una zona territorial con Uso de Suelo Urbano (PDDUT), con una zonificación (H3/40/B), identificado dentro de un área de la vía pública según el Programa Delegacional de Desarrollo Urbano de Tlalpan, considerado como un bien de dominio público de uso común propiedad del Gobierno de la Ciudad de México, en términos de lo establecido en los artículos 1, 2, 3, 4 fracción I, 16, fracción I, 19 y 20 fracción I, III y IV de la Ley de Régimen Patrimonial y del Servicio Público y que, al tratarse de una obra pública, se ajusta a lo establecido en el artículo 62 fracción VIII de Reglamento de Construcciones para el Distrito Federal, por lo tanto, el Proyecto es VIABLE.	VIABLE. Al financiero

34	IECM/DD14/0218	12-100	MIRADOR I	Equipamiento urbano	CALENTADORES SOLARES PARA LA COLONIA EMPEZANDO POR LA CALLE ALHELIES.	ADQUISICIÓN E INSTALACIÓN DE CALENTADORES SOLARES PARA LOS HABITANTES DE LA COLONIA MIRADOR I, EMPEZANDO POR LA CALLE ALHELIES, ENTRE AZUCENAS Y NARDOS PRIMERA ETAPA. POSTERIORMENTE SEGUIR DE NARDOS HACIA LA CICLOVÍA FFCC	ALHELIES, AZUCENAS Y NARDOS	VIABLE. MANUAL ADMINISTRATIVO DEL ÓRGANO POLÍTICO ADMINISTRATIVO EN TLALPAN CON NÚMERO DE REGISTRO MA-05/230317-OPA-TLP-24/011015, Reglamento Interior de la Administración Pública del Distrito Federal.	VIABLE. El proyecto que se dictamina para consulta se pretende ejecutar en una zona territorial con Uso de Suelo Urbano (PDDUT), con una zonificación (H3/40/B), identificado dentro de un área de la vía pública según el Programa Delegacional de Desarrollo Urbano de Tlalpan, considerado como un bien de dominio público de uso común propiedad del Gobierno de la Ciudad de México, en términos de lo establecido en los artículos 1, 2, 3, 4 fracción I, 16, fracción I, 19 y 20 fracción I, III y IV de la Ley de Régimen Patrimonial y del Servicio Público y que, al tratarse de una obra pública, se ajusta a lo establecido en el artículo 62 fracción VIII de Reglamento de Construcciones para el Distrito Federal, por lo tanto, el Proyecto es VIABLE.	VIABLE. Al financiero
35	IECM/DD14/0219	12-100	MIRADOR I	Actividades culturales	GRUPO DE BAILE 3D, CLASES DE BAILE PARA JÓVENES Y ADULTOS MAYORES EN EL CENTRO COMUNITARIO MIRADOR 1.	DAR CLASES DE BAILE DE 1 HORA A LOS ADULTOS MAYORES, ATENDIENDO SUS GUSTOS MUSICALES EN UN HORARIO MATUTINO; PARA LOS JÓVENES, LAS CLASES SERÁN DE 2 HORAS CON DIVERSOS RITMOS EN LA TARDE, EN EL CENTRO COMUNITARIO ENTRE CALLE LIRIOS Y AZUCENAS.	CENTRO COMUNITARIO MIRADOR 1, LIRIOS Y AZUCENAS	VIABLE. MANUAL ADMINISTRATIVO DEL ÓRGANO POLÍTICO ADMINISTRATIVO EN TLALPAN CON NÚMERO DE REGISTRO MA-05/230317-OPA-TLP-24/011015, Reglamento Interior de la Administración Pública del Distrito Federal.	VIABLE. El proyecto que se dictamina para consulta, al tratarse de actividades (artísticas culturales), que no requieren de autorizaciones por obra o cambio de uso de suelo, resulta VIABLE, aunque se recomienda una coordinación estrecha con las áreas de Protección Civil y de Gobierno y ajustarse a los protocolos para salvaguardar la integridad de las personas.	VIABLE. Al financiero
36	IECM/DD14/0220	12-100	MIRADOR I	Obras y servicios	REPARACIÓN DE BANQUETAS DE LA COLONIA MIRADOR I EMPEZANDO POR CALLE: ALHELIES	REPARAR BANQUETAS CON LAS MEDIDAS AUTORIZADAS HECHAS CON CEMENTO Y GRAVA Y/O VARILLA. ADEMÁS PINTAR LAS ORILLAS DE COLOR AMARILLO EN TODA LA COLONIA EMPEZANDO POR CALLE ALHELIES	TODA LA COLONIA	VIABLE. MANUAL ADMINISTRATIVO DEL ÓRGANO POLÍTICO ADMINISTRATIVO EN TLALPAN CON NÚMERO DE REGISTRO MA-05/230317-OPA-TLP-24/011015, Reglamento Interior de la Administración Pública del Distrito Federal.	VIABLE. El proyecto que se dictamina para consulta se pretende ejecutar en una zona territorial con Uso de Suelo Urbano (PDDUT), con una zonificación (H3/40/B), identificado dentro de un área de la vía pública según el Programa Delegacional de Desarrollo Urbano de Tlalpan, considerado como un bien de dominio público de uso común propiedad del Gobierno de la Ciudad de México, en términos de lo establecido en los artículos 1, 2, 3, 4 fracción I, 16, fracción I, 19 y 20 fracción I, III y IV de la Ley de Régimen Patrimonial y del Servicio Público y que, al tratarse de una obra pública, se ajusta a lo establecido en el artículo 62 fracción VIII de Reglamento de Construcciones para el Distrito Federal, por lo tanto, el Proyecto es VIABLE.	VIABLE. Al financiero
37	IECM/DD14/0221	12-101	MIRADOR II	Equipamiento urbano	CALENTADORES SOLARES PARA LA MZ. 113 DE LA COLONIA MIRADOR II	ADQUISICIÓN E INSTALACIÓN DE CALENTADORES SOLARES PARA LOS HABITANTES DE LA COLONIA MIRADOR II DE LA MANZANA 113, ÉSTA ES LA PRIMERA FASE EMPEZANDO POR LA CALLE HOPELCHEN Y CONTINUAR CON LAS DEMÁS CALLES HASTA COMPLETAR LA COLONIA.	TODA LA COLONIA	VIABLE. MANUAL ADMINISTRATIVO DEL ÓRGANO POLÍTICO ADMINISTRATIVO EN TLALPAN CON NÚMERO DE REGISTRO MA-05/230317-OPA-TLP-24/011015, Reglamento Interior de la Administración Pública del Distrito Federal.	VIABLE. El proyecto que se dictamina para consulta se pretende ejecutar en una zona territorial con Uso de Suelo Urbano (PDDUT), con una zonificación (H3/40/B), identificado dentro de un área de la vía pública según el Programa Delegacional de Desarrollo Urbano de Tlalpan, considerado como un bien de dominio público de uso común propiedad del Gobierno de la Ciudad de México, en términos de lo establecido en los artículos 1, 2, 3, 4 fracción I, 16, fracción I, 19 y 20 fracción I, III y IV de la Ley de Régimen Patrimonial y del Servicio Público y que, al tratarse de una obra pública, se ajusta a lo establecido en el artículo 62 fracción VIII de Reglamento de Construcciones para el Distrito Federal, por lo tanto, el Proyecto es VIABLE.	VIABLE. Al financiero
38	IECM/DD14/0222	12-117	PEDREGAL DE SN NICOLAS 1A SECC	Equipamiento urbano	TECHADO DE GIMNASIO AL AIRE LIBRE EN EL CAMELLÓN DE CHICOASEN ENTRE SINANCHE Y POPOLNA	ADQUIRIR E INSTALAR EL TECHADO EN EL ÁREA DE GIMNASIO AL AIRE LIBRE, EN EL CAMELLÓN DE CHICOASEN ENTRE SINANCHE Y POPOLNA	CHICOASEN, SINANCHE Y POPOLNA	VIABLE. MANUAL ADMINISTRATIVO DEL ÓRGANO POLÍTICO ADMINISTRATIVO EN TLALPAN CON NÚMERO DE REGISTRO MA-05/230317-OPA-TLP-24/011015, Reglamento Interior de la Administración Pública del Distrito Federal.	NO VIABLE. Inviabile area verde	VIABLE. Al financiero
39	IECM/DD14/0223	12-118	PEDREGAL DE SN NICOLAS 2A SECC	Equipamiento urbano	LUMINARIAS TIPO LED CITI PARA FACHADAS EN PUNTOS ESTRATÉGICOS DE LA COLONIA PEDREGAL DE SAN NICOLÁS 2A. SECCIÓN.	ADQUIRIR E INSTALAR LUMINARIAS TIPO LED CITI PARA LAS FACHADAS, EN PUNTOS ESTRATÉGICOS CON POCA ILUMINACIÓN.	TODA LA COLONIA	VIABLE. MANUAL ADMINISTRATIVO DEL ÓRGANO POLÍTICO ADMINISTRATIVO EN TLALPAN CON NÚMERO DE REGISTRO MA-05/230317-OPA-TLP-24/011015, Reglamento Interior de la Administración Pública del Distrito Federal.	VIABLE. El proyecto que se dictamina para consulta se pretende ejecutar en una zona territorial con Uso de Suelo Urbano (PDDUT), con una zonificación (H3/30/B), identificado dentro de un área de la vía pública según el Programa Delegacional de Desarrollo Urbano de Tlalpan, considerado como un bien de dominio público de uso común propiedad del Gobierno de la Ciudad de México, en términos de lo establecido en los artículos 1, 2, 3, 4 fracción I, 16, fracción I, 19 y 20 fracción I, III y IV de la Ley de Régimen Patrimonial y del Servicio Público y que, al tratarse de una obra pública, se ajusta a lo establecido en el artículo 62 fracción VIII de Reglamento de Construcciones para el Distrito Federal, por lo tanto, el Proyecto es VIABLE.	VIABLE. Al financiero
40	IECM/DD14/0224	12-119	PEDREGAL DE SN NICOLAS 3A SECC	Equipamiento urbano	LUMINARIAS SOLARES EN PUNTOS ESTRATÉGICOS DE LA COLONIA PEDREGAL DE SAN NICOLAS 3A SECCIÓN.	ADQUIRIR E INSTALAR LUMINARIAS SOLARES EN PUNTOS ESTRATÉGICOS DE POCA ILUMINACIÓN EN LA COLONIA.	TODA LA COLONIA	VIABLE. MANUAL ADMINISTRATIVO DEL ÓRGANO POLÍTICO ADMINISTRATIVO EN TLALPAN CON NÚMERO DE REGISTRO MA-05/230317-OPA-TLP-24/011015, Reglamento Interior de la Administración Pública del Distrito Federal.	VIABLE. El proyecto que se dictamina para consulta se pretende ejecutar en una zona territorial con Uso de Suelo Urbano (PDDUT), con una zonificación (H3/30/B), identificado dentro de un área de la vía pública según el Programa Delegacional de Desarrollo Urbano de Tlalpan, considerado como un bien de dominio público de uso común propiedad del Gobierno de la Ciudad de México, en términos de lo establecido en los artículos 1, 2, 3, 4 fracción I, 16, fracción I, 19 y 20 fracción I, III y IV de la Ley de Régimen Patrimonial y del Servicio Público y que, al tratarse de una obra pública, se ajusta a lo establecido en el artículo 62 fracción VIII de Reglamento de Construcciones para el Distrito Federal, por lo tanto, el Proyecto es VIABLE.	VIABLE. Al financiero



41	IECM/DD14/0225	12-119	PEDREGAL DE SN NICOLAS 3A SECC	Equipamiento urbano	JUEGOS INFANTILES ECOLÓGICOS PARA HOMUN ESQUINA CHICOASEN	JUEGOS INFANTILES ECOLÓGICOS PARA LA CALLE HOMUN ESQUINA CHICOASEN, ADQUISICIÓN E INSTALACIÓN.	HOMUN ESQUINA CHICOASEN	VIABLE. MANUAL ADMINISTRATIVO DEL ÓRGANO POLÍTICO-ADMINISTRATIVO EN TLALPAN CON NÚMERO DE REGISTRO MA-05/230317-OPA-TLP-24/011015, Reglamento Interior de la Administración Pública del Distrito Federal.	NO VIABLE. El proyecto que se dictamina para consulta se pretende ejecutar en una zona territorial identificado dentro de un área de la vía pública (ciclistas) según el Programa Delegacional de Desarrollo Urbano de Tlalpan, considerado como un bien de dominio público de uso común propiedad del Gobierno de la Ciudad de México, por lo tanto, el Proyecto es INVABLE	VIABLE. Al financiero
42	IECM/DD14/0226	12-127	POPULAR STA TERESA	Equipamiento urbano	CALENTADORES SOLARES PARA LOS VECINOS DE LA CALLE YUCALPETEN	COMPRA E INSTALACIÓN DE CALENTADORES SOLARES PARA LOS VECINOS DE LA CALLE YUCALPETEN	YUCALPETEN, YAXKUKUL Y TUNKAS	VIABLE. MANUAL ADMINISTRATIVO DEL ÓRGANO POLÍTICO-ADMINISTRATIVO EN TLALPAN CON NÚMERO DE REGISTRO MA-05/230317-OPA-TLP-24/011015, Reglamento Interior de la Administración Pública del Distrito Federal.	VIABLE. El proyecto que se dictamina para consulta se pretende ejecutar en una zona territorial con Uso de Suelo Urbano (PDDUT), con una zonificación (H3/30/B), identificado dentro de un área de la vía pública según el Programa Delegacional de Desarrollo Urbano de Tlalpan, considerado como un bien de dominio público de uso común propiedad del Gobierno de la Ciudad de México, en términos de lo establecido en los artículos 1, 2, 3, 4 fracción I, 16, fracción I, 19 y 20 fracción I, III y IV de la Ley de Régimen Patrimonial y del Servicio Público y que, al tratarse de una obra pública, se ajusta a lo establecido en el artículo 62 fracción VIII de Reglamento de Construcciones para el Distrito Federal, por lo tanto, el Proyecto es VIABLE.	VIABLE. Al financiero
43	IECM/DD14/0227	12-127	POPULAR STA TERESA	Infraestructura	ALUMBRADO PÚBLICO EN LAS CALLES YAXKUKUL, BALANCÁN Y YUCALPETEN	COMPRA E INSTALACIÓN DE LÁMPARAS PARA COLOCARLAS EN DIVERSOS PUNTOS DE LAS CALLES MENCIONADAS EN DONDE NO SE ENCUENTRA BIEN ILUMINADO.	YAXKUKUL, BALANCÁN Y YUCALPETEN	VIABLE. MANUAL ADMINISTRATIVO DEL ÓRGANO POLÍTICO-ADMINISTRATIVO EN TLALPAN CON NÚMERO DE REGISTRO MA-05/230317-OPA-TLP-24/011015, Reglamento Interior de la Administración Pública del Distrito Federal.	VIABLE. El proyecto que se dictamina para consulta se pretende ejecutar en una zona territorial con Uso de Suelo Urbano (PDDUT), con una zonificación (H3/30/B), identificado dentro de un área de la vía pública según el Programa Delegacional de Desarrollo Urbano de Tlalpan, considerado como un bien de dominio público de uso común propiedad del Gobierno de la Ciudad de México, en términos de lo establecido en los artículos 1, 2, 3, 4 fracción I, 16, fracción I, 19 y 20 fracción I, III y IV de la Ley de Régimen Patrimonial y del Servicio Público y que, al tratarse de una obra pública, se ajusta a lo establecido en el artículo 62 fracción VIII de Reglamento de Construcciones para el Distrito Federal, por lo tanto, el Proyecto es VIABLE.	VIABLE. Al financiero
44	IECM/DD14/0228	12-127	POPULAR STA TERESA	Equipamiento urbano	CÁMARAS DE VIGILANCIA EN LAS CALLES BALANCÁN, YAXKUKUL Y YUCALPETEN	ADQUISICIÓN E INSTALACIÓN DE CÁMARAS DE VIGILANCIA EN DIVERSOS PUNTOS DE LA COLONIA EN LAS CALLES MENCIONADAS, CON SU RESPECTIVO MANTENIMIENTO.	BALANCÁN, YAXKUKUL Y YUCALPETEN	VIABLE. MANUAL ADMINISTRATIVO DEL ÓRGANO POLÍTICO-ADMINISTRATIVO EN TLALPAN CON NÚMERO DE REGISTRO MA-05/230317-OPA-TLP-24/011015, Reglamento Interior de la Administración Pública del Distrito Federal.	VIABLE. El proyecto que se propone es Viable, condicionado a cámaras de circuito cerrado conectadas a un centro de grabación operado por la ciudadanía con el objetivo de aportar pruebas en caso de algún tipo de ilícito, lo anterior en virtud de que la operación, el manejo y la coordinación del sistema de cámaras de seguridad es una atribución del CENTRO DE COMANDO, CONTROL, CÓMPUTO, COMUNICACIONES Y CONTACTO CIUDADANO DE LA CIUDAD DE MÉXICO, creado mediante decreto de fecha 22 de junio del 2009.	VIABLE. Al financiero
45	IECM/DD14/0229	12-145	ROCA DE CRISTAL	Equipamiento urbano	LUMINARIA LED DOMICILIARIA DE PANEL SOLAR, PARA LAS VIVIENDAS DE LA COLONIA ROCA DE CRISTAL.	ADQUISICIÓN, INSTALACIÓN Y MANTENIMIENTO DE LUMINARIAS DOMICILIARIAS DE PANEL SOLAR PARA LAS VIVIENDAS DE LA COLONIA ROCA DE CRISTAL, ENTRE LAS CALLES CIRCUITO SAN AGUSTÍN DE LAS CUEVAS, AV CANTERA Y CALLE ESMERALDA	TODA LA COLONIA	VIABLE. MANUAL ADMINISTRATIVO DEL ÓRGANO POLÍTICO-ADMINISTRATIVO EN TLALPAN CON NÚMERO DE REGISTRO MA-05/230317-OPA-TLP-24/011015, Reglamento Interior de la Administración Pública del Distrito Federal.	VIABLE. El proyecto que se dictamina para consulta se pretende ejecutar en una zona territorial con Uso de Suelo Urbano (PDDUT), con una zonificación (H3/40/B), identificado dentro de un área de la vía pública según el Programa Delegacional de Desarrollo Urbano de Tlalpan, considerado como un bien de dominio público de uso común propiedad del Gobierno de la Ciudad de México, en términos de lo establecido en los artículos 1, 2, 3, 4 fracción I, 16, fracción I, 19 y 20 fracción I, III y IV de la Ley de Régimen Patrimonial y del Servicio Público y que, al tratarse de una obra pública, se ajusta a lo establecido en el artículo 62 fracción VIII de Reglamento de Construcciones para el Distrito Federal, por lo tanto, el Proyecto es VIABLE.	VIABLE. Al financiero
46	IECM/DD14/0230	12-145	ROCA DE CRISTAL	Equipamiento urbano	CONEXIÓN A INTERNET GRATUITO PARA LA COLONIA ROCA DE CRISTAL	EQUIPAMIENTO, INSUMOS, ABASTECIMIENTOS Y SUMINISTRO DE CONEXIÓN A INTERNET PARA LOS COLONOS DE ROCA DE CRISTAL EN TODA SU DEMARCAción	TODA LA COLONIA	VIABLE. TENER EN CUENTA QUE EL SERVICIO DE INTERNET ES NECESARIO CONTRATARLO CON UN PROVEEDOR; LA FACTIBILIDAD TÉCNICA ÚNICAMENTE CONSIDERA LA INSTALACIÓN DEL EQUIPAMIENTO NECESARIO, HASTA DONDE ALCANCE EL PRESUPUESTO.	VIABLE. El proyecto que se dictamina para consulta, al tratarse de actividades (servicios), que no requieren de autorizaciones por obra o cambio de uso de suelo, resulta VIABLE, aunque se recomienda una coordinación estrecha con las áreas de Protección Civil y de Gobierno y ajustarse a los protocolos para salvaguardar la integridad de las personas.	VIABLE. Al financiero
47	IECM/DD14/0231	12-145	ROCA DE CRISTAL	Infraestructura	AUTORIZACIÓN DE ACCESOS A LA CALLE DIAMANTE Y CERRADA DIAMANTE, COLONIA ROCA DE CRISTAL	INSTALACIÓN DE REJAS DE ACCESO A LA CALLE DE DIAMANTE EN CIRCUITO SAN AGUSTÍN DE LAS CUEVAS PARTE ALTA Y PARTE BAJA Y EN LA CALLE ENCINOS EN SUS DOS PUNTOS DE CONEXIÓN CON LA CALLE DIAMANTE.	DIAMANTE, ENCINOS Y CIRCUITO SAN AGUSTÍN DE LAS CUEVAS	VIABLE. CONSIDERAR NORMATIVIDAD DE LA SECRETARÍA DE MOVILIDAD QUE EN SU LEY ESTABLE EN EL ARTÍCULO 12; ENTRE OTRAS: IX. Realizar los estudios necesarios para la creación, redistribución, modificación y adecuación de las viabilidades de acuerdo con las necesidades y condiciones impuestas por la planeación del Distrito Federal, promoviendo una mejor utilización de las viabilidades al brindar prioridad a las personas con discapacidad al peatón, al ciclista y al usuario de transporte público. LIII. Evaluar los estudios de impacto de movilidad de su competencia y, emitir opiniones técnicas o dictámenes para la realización de proyectos, obra y actividades por parte de particulares, de conformidad con esta ley, el Reglamento y demás normativa aplicable.	NO VIABLE. El proyecto que se dictamina para consulta se pretende ejecutar en una zona territorial con Uso de Suelo Urbano (PDDUT), con una zonificación (H3/30/B), identificado dentro de un área de la vía pública según el Programa Delegacional de Desarrollo Urbano de Tlalpan, considerado como un bien de dominio público de uso común propiedad del Gobierno de la Ciudad de México, en términos de lo establecido en los artículos 1, 2, 3, 4 fracción I, 16, fracción I, 19 y 20 fracción I, III y IV de la Ley de Régimen Patrimonial y del Servicio Público y que, al tratarse de una obra pública, se ajusta a lo establecido en el artículo 62 fracción VIII de Reglamento de Construcciones para el Distrito Federal, por lo tanto, sin embargo, al tratarse de un proyecto que pretende la obstrucción de la vía pública, obstruyendo el libre tránsito vehicular y peatonal, en términos del artículo 4, fracción LIII inciso C), 29 y 34 fracciones III y XVI del Reglamento de Tránsito del Distrito Federal, que prohíbe la obstrucción y libre tránsito peatonal y vehicular, el proyecto es Inviabile.	VIABLE. Al financiero

48	IECM/DD14/0232	12-151	SAN JUAN TEPEXIMILPA	Obras y servicios	REALIZAR RESUMIDERO CALLE COSTERA ESQUINA MATLAZINCAS	ES NECESARIO HACER UN RESUMIDERO EN CIRCUITO COSTERA YA QUE ES NECESARIO MITIGAR LA LLEGADA DE AGUA AL CÁRCAMO.	COSTERA ESQUINA MATLAZINCAS, PALMAS Y MATLAZINCAS	VIABLE. MANUAL ADMINISTRATIVO DEL ÓRGANO POLÍTICO ADMINISTRATIVO EN TLALPAN CON NÚMERO DE REGISTRO MA-05/230317-OPA-TLP-24/011015, Reglamento Interior de la Administración Pública del Distrito Federal.	VIABLE. El proyecto que se dictamina para consulta se pretende ejecutar en una zona territorial con Uso de Suelo Urbano (PDDUT), con una zonificación (H3/30/B), (identificado dentro de un área de la vía pública según el Programa Delegacional de Desarrollo Urbano de Tlalpan, considerado como un bien de dominio público de uso común propiedad del Gobierno de la Ciudad de México, en términos de lo establecido en los artículos 1, 2, 3, 4 fracción I, 16, fracción I, 19 y 20 fracción I, III y IV de la Ley de Régimen Patrimonial y del Servicio Público y que, al tratarse de una obra pública, se ajusta a lo establecido en el artículo 62 fracción VIII de Reglamento de Construcciones para el Distrito Federal, por lo tanto, el Proyecto es VIABLE.	VIABLE. Al al financiero
49	IECM/DD14/0233	12-158	SAN NICOLAS II	Equipamiento urbano	ADQUISICIÓN E INSTALACIÓN DE 35 TINACOS EN LA CERRADA DE COFRE SAN NICOLAS II	CONSISTE EN LA COMPRA E INSTALACIÓN DE 35 TINACOS CON CAPACIDAD DE 1100 LITROS EN LA CALLE CERRADA DE COFRE ENTRE CALLE PLAN DE LA MÁQUINA Y PICACHO AJUSCO, ENTREGAR EN CADA DOMICILIO	CERRADA DE COFRE ENTRE PLAN DE LA MÁQUINA, PICACHO AJUSCO Y CERRO DE LAS PALMAS	VIABLE. MANUAL ADMINISTRATIVO DEL ÓRGANO POLÍTICO ADMINISTRATIVO EN TLALPAN CON NÚMERO DE REGISTRO MA-05/230317-OPA-TLP-24/011015, Reglamento Interior de la Administración Pública del Distrito Federal.	VIABLE. El proyecto que se propone para consulta ciudadana se pretende ejecutar en una zona territorial con Uso de Suelo de Conservación según el PGOEDF (FPE), y según el PDDUT (PE) sin embargo, al tratarse de un proyecto que incluye el uso de tecnologías sustentables o que no representan un impacto directo sobre el suelo, resulta compatible con lo establecido en la Tabla de Usos de Suelo del Programa General de Ordenamiento Ecológico vigente para la Ciudad de México y la Ley Ambiental de Protección a la Tierra del Distrito Federal, así como o establecido en los artículos 8, 12 y 13 del Reglamento de Impacto Ambiental y Riesgo vigente, en relación con lo establecido en los Lineamientos Generales para el Uso del Suelo y la Conservación de Los Recursos Naturales del Programa General de Ordenamiento Ecológico, por lo tanto, el proyecto es VIABLE.	VIABLE. Al al financiero
50	IECM/DD14/0234	12-158	SAN NICOLAS II	Obras y servicios	RESUMIDERO PARA AGUA PLUVIAL CERRADA DE COFRE	CONSISTE EN LA CREACIÓN DE UN RESUMIDERO DE AGUA PLUVIAL EN LA CALLE COFRE SAN NICOLÁS II ENTRE PLAN DE LA MÁQUINA, PICACHO AJUSCO Y CERRO DE LAS PALMAS,	CERRADA DE COFRE ENTRE PLAN DE LA MÁQUINA, PICACHO AJUSCO Y CERRO DE LAS PALMAS	VIABLE. MANUAL ADMINISTRATIVO DEL ÓRGANO POLÍTICO ADMINISTRATIVO EN TLALPAN CON NÚMERO DE REGISTRO MA-05/230317-OPA-TLP-24/011015, Reglamento Interior de la Administración Pública del Distrito Federal.	VIABLE. El proyecto que se propone para consulta ciudadana se pretende ejecutar en una zona territorial con Uso de Suelo de Conservación según el PGOEDF (FPE), y según el PDDUT (PE) sin embargo, al tratarse de un proyecto que incluye el uso de tecnologías sustentables o que no representan un impacto directo sobre el suelo, resulta compatible con lo establecido en la Tabla de Usos de Suelo del Programa General de Ordenamiento Ecológico vigente para la Ciudad de México y la Ley Ambiental de Protección a la Tierra del Distrito Federal, así como o establecido en los artículos 8, 12 y 13 del Reglamento de Impacto Ambiental y Riesgo vigente, en relación con lo establecido en los Lineamientos Generales para el Uso del Suelo y la Conservación de Los Recursos Naturales del Programa General de Ordenamiento Ecológico, por lo tanto, el proyecto es VIABLE.	VIABLE. Al al financiero
51	IECM/DD14/0235	12-158	SAN NICOLAS II	Equipamiento urbano	ADQUISICIÓN E INSTALACIÓN DE IMPERMEABILIZACIÓN PARA LOS HOGARES CERRADA DE COFRE	ADQUISICIÓN E INSTALACIÓN DE IMPERMEABILIZANTE EN CERRADA DE COFRE ENTRE CERRO DE LAS PALMAS Y PLAN DE MÁQUINA.	CERRADA DE COFRE ENTRE PLAN DE LA MÁQUINA, PICACHO AJUSCO Y CERRO DE LAS PALMAS	VIABLE. MANUAL ADMINISTRATIVO DEL ÓRGANO POLÍTICO ADMINISTRATIVO EN TLALPAN CON NÚMERO DE REGISTRO MA-05/230317-OPA-TLP-24/011015, Reglamento Interior de la Administración Pública del Distrito Federal.	VIABLE. El proyecto que se propone para consulta ciudadana se pretende ejecutar en una zona territorial con Uso de Suelo de Conservación según el PGOEDF (FPE), y según el PDDUT (PE) sin embargo, al tratarse de un proyecto que incluye el uso de tecnologías sustentables o que no representan un impacto directo sobre el suelo, resulta compatible con lo establecido en la Tabla de Usos de Suelo del Programa General de Ordenamiento Ecológico vigente para la Ciudad de México y la Ley Ambiental de Protección a la Tierra del Distrito Federal, así como o establecido en los artículos 8, 12 y 13 del Reglamento de Impacto Ambiental y Riesgo vigente, en relación con lo establecido en los Lineamientos Generales para el Uso del Suelo y la Conservación de Los Recursos Naturales del Programa General de Ordenamiento Ecológico, por lo tanto, el proyecto es VIABLE.	VIABLE. Al al financiero
52	IECM/DD14/0236	12-158	SAN NICOLAS II	Equipamiento urbano	CALENTADORES SOLARES PARA SAN NICOLAS II EMPEZANDO POR LLEGADA DEL COFRE.	ADQUISICIÓN E INSTALACIÓN DE CALENTADORES SOLARES PARA LOS RESIDENTES DE LA COLONIA SAN NICOLAS II EN LA CALLE CERRADA DEL COFRE.	CERRADA DE COFRE ENTRE PLAN DE LA MÁQUINA, PICACHO AJUSCO Y CERRO DE LAS PALMAS	VIABLE. MANUAL ADMINISTRATIVO DEL ÓRGANO POLÍTICO ADMINISTRATIVO EN TLALPAN CON NÚMERO DE REGISTRO MA-05/230317-OPA-TLP-24/011015, Reglamento Interior de la Administración Pública del Distrito Federal.	VIABLE. El proyecto que se propone para consulta ciudadana se pretende ejecutar en una zona territorial con Uso de Suelo de Conservación según el PGOEDF (FPE), y según el PDDUT (PE) sin embargo, al tratarse de un proyecto que incluye el uso de tecnologías sustentables o que no representan un impacto directo sobre el suelo, resulta compatible con lo establecido en la Tabla de Usos de Suelo del Programa General de Ordenamiento Ecológico vigente para la Ciudad de México y la Ley Ambiental de Protección a la Tierra del Distrito Federal, así como o establecido en los artículos 8, 12 y 13 del Reglamento de Impacto Ambiental y Riesgo vigente, en relación con lo establecido en los Lineamientos Generales para el Uso del Suelo y la Conservación de Los Recursos Naturales del Programa General de Ordenamiento Ecológico, por lo tanto, el proyecto es VIABLE.	VIABLE. Al al financiero

53	IECM/DD14/0237	12-162	SANTISIMA TRINIDAD	Equipamiento urbano	FILTROS PARA CISTERNA PARA TODA LA COLONIA SANTISIMA TRINIDAD	PROPORCIONAR UN FILTRO PARA CADA CISTERNA DE TODA VIVIENDA DE LA COLONIA SANTISIMA TRINIDAD INCLUYENDO MERCADOS	TODA LA COLONIA	VIABLE. MANUAL ADMINISTRATIVO DEL ÓRGANO POLÍTICO-ADMINISTRATIVO EN TLALPAN CON NÚMERO DE REGISTRO MA-05/230317-OPA-TLP-24/011015, Reglamento Interior de la Administración Pública del Distrito Federal.	VIABLE. El proyecto que se dictamina para consulta se pretende ejecutar en una zona territorial con Uso de Suelo Urbano (PDDUT), con una zonificación (H2/40/B), identificado dentro de un área de la vía pública según el Programa Delegacional de Desarrollo Urbano de Tlalpan, considerado como un bien de dominio público de uso común propiedad del Gobierno de la Ciudad de México, en términos de lo establecido en los artículos 1, 2, 3, 4 fracción I, 16, fracción I, 19 y 20 fracción I, III y IV de la Ley de Régimen Patrimonial y del Servicio Público y que, al tratarse de una obra pública, se ajusta a lo establecido en el artículo 62 fracción VIII de Reglamento de Construcciones para el Distrito Federal, por lo tanto, el Proyecto es VIABLE.	VIABLE. Al financiero
54	IECM/DD14/0238	12-171	TEPETONGO	Equipamiento urbano	CONEXIÓN A INTERNET GRATUITO PARA LA CERRADA CHULA VISTA TEPETONGO	EQUIPAMIENTO, INSUMO, SUMINISTRO QUE ABASTECA DURANTE EL AÑO DE INTERNET GRATUITO A TODOS LOS VECINOS Y TRANSEÚNTES DE LA COLONIA TEPETONGO Y CERRADA CHULA VISTA.	CERRADA CHULA VISTA	VIABLE. TENER EN CUENTA QUE EL SERVICIO DE INTERNET ES NECESARIO CONTRATARLO CON UN PROVEEDOR; LA FACTIBILIDAD TÉCNICA ÚNICAMENTE CONSIDERAR LA INSTALACIÓN DEL EQUIPAMIENTO NECESARIO, HASTA DONDE ALCANCE EL PRESUPUESTO.	VIABLE. El proyecto que se dictamina para consulta, al tratarse de actividades (servicios), que no requieren de autorizaciones por obra o cambio de uso de suelo, resulta VIABLE, aunque se recomienda una coordinación estrecha con las áreas de Protección Civil y de Gobierno y ajustarse a los protocolos para salvaguardar la integridad de las personas.	VIABLE. Al financiero
55	IECM/DD14/0239	12-171	TEPETONGO	Equipamiento urbano	CÁMARA DE VIGILANCIA DE CIRCUITO CERRADO PARA VECINOS DE LA CERRADA CHULA VISTA.	ADQUISICIÓN E INSTALACIÓN DE CÁMARAS DE VIGILANCIA DE CIRCUITO CERRADO PARA LA SEGURIDAD DE LOS VECINOS DE LA CERRADA CHULA VISTA, COLONIA TEPETONGO	CERRADA CHULA VISTA, TEPETONGO Y TEPEPACLE	VIABLE. MANUAL ADMINISTRATIVO DEL ÓRGANO POLÍTICO-ADMINISTRATIVO EN TLALPAN CON NÚMERO DE REGISTRO MA-05/230317-OPA-TLP-24/011015, Reglamento Interior de la Administración Pública del Distrito Federal.	VIABLE. El proyecto que se propone es Viable, condicionado a cámaras de circuito cerrado conectadas a un centro de grabación operado por la ciudadanía con el objetivo de aportar pruebas en caso de algún tipo de ilícito, lo anterior en virtud de que la operación, el manejo y la coordinación del sistema de cámaras de seguridad es una atribución del CENTRO DE COMANDO CONTROL, CÓMPUTO, COMUNICACIONES Y CONTACTO CIUDADANO DE LA CIUDAD DE MÉXICO, creado mediante decreto de fecha 22 de junio del 2009.	VIABLE. Al financiero
56	IECM/DD14/0240	12-195	VILLA OLIMPICA LIBERADOR MIGUEL HIDALGO (U HAB)	Infraestructura	REHABILITACIÓN DE ÁRBOLES DE LA COLONIA	REVISAR Y SANAR-(ATENDER) LOS ARBOLES ENFERMOS QUITARLES LAS PLAGAS Y/O REFORESTAR EN SU LUGAR.	TODA LA COLONIA	VIABLE. MANUAL ADMINISTRATIVO DEL ÓRGANO POLÍTICO-ADMINISTRATIVO EN TLALPAN CON NÚMERO DE REGISTRO MA-05/230317-OPA-TLP-24/011015, Reglamento Interior de la Administración Pública del Distrito Federal.	VIABLE. El proyecto que se dictamina para consulta se pretende ejecutar en una zona territorial con Uso de Suelo Urbano (PDDUT), con una zonificación (H6/70/B), identificado dentro de un área de la vía pública según el Programa Delegacional de Desarrollo Urbano de Tlalpan, considerado como un bien de dominio público de uso común propiedad del Gobierno de la Ciudad de México, en términos de lo establecido en los artículos 1, 2, 3, 4 fracción I, 16, fracción I, 19 y 20 fracción I, III y IV de la Ley de Régimen Patrimonial y del Servicio Público y que, al tratarse de una obra pública, se ajusta a lo establecido en el artículo 62 fracción VIII de Reglamento de Construcciones para el Distrito Federal, por lo tanto, el Proyecto es VIABLE.	VIABLE. Al financiero
57	IECM/DD14/0241	12-195	VILLA OLIMPICA LIBERADOR MIGUEL HIDALGO (U HAB)	Prevención del delito	CÁMARAS DE CIRCUITO CERRADO HASTA GARANTIZAR 100% DE COBERTURA EN TODA LA UNIDAD HABITACIONAL VILLA OLIMPICA	ADQUISICIÓN E INSTALACIÓN DE MÁS CÁMARAS DE CIRCUITO CERRADO PARA GARANTIZAR EL 100% DE COBERTURA EN TODA LA UNIDAD HABITACIONAL VILLA OLIMPICA	TODA LA COLONIA	VIABLE. MANUAL ADMINISTRATIVO DEL ÓRGANO POLÍTICO-ADMINISTRATIVO EN TLALPAN CON NÚMERO DE REGISTRO MA-05/230317-OPA-TLP-24/011015, Reglamento Interior de la Administración Pública del Distrito Federal.	VIABLE. El proyecto que se propone es Viable, condicionado a cámaras de circuito cerrado conectadas a un centro de grabación operado por la ciudadanía con el objetivo de aportar pruebas en caso de algún tipo de ilícito, lo anterior en virtud de que la operación, el manejo y la coordinación del sistema de cámaras de seguridad es una atribución del CENTRO DE COMANDO CONTROL, CÓMPUTO, COMUNICACIONES Y CONTACTO CIUDADANO DE LA CIUDAD DE MÉXICO, creado mediante decreto de fecha 22 de junio del 2009.	VIABLE. Al financiero
58	IECM/DD14/0242	12-195	VILLA OLIMPICA LIBERADOR MIGUEL HIDALGO (U HAB)	Obras y servicios	RENOVAR LA EXPLANADA DE LA ENTRADA DE LA UNIDAD HABITACIONAL DE VILLA OLIMPICA.	LEVANTAR PAVIMENTO VIEJO Y COLOCAR NUEVO CON MATERIAL DE CONCRETO ECOLÓGICO	EXPLANADA DE LA UNIDAD VILLA OLIMPICA	VIABLE. MANUAL ADMINISTRATIVO DEL ÓRGANO POLÍTICO-ADMINISTRATIVO EN TLALPAN CON NÚMERO DE REGISTRO MA-05/230317-OPA-TLP-24/011015, Reglamento Interior de la Administración Pública del Distrito Federal.	VIABLE. El proyecto que se dictamina para consulta se pretende ejecutar en una zona territorial con Uso de Suelo Urbano (PDDUT), con una zonificación (H6/70/B), identificado dentro de un área de la vía pública según el Programa Delegacional de Desarrollo Urbano de Tlalpan, considerado como un bien de dominio público de uso común propiedad del Gobierno de la Ciudad de México, en términos de lo establecido en los artículos 1, 2, 3, 4 fracción I, 16, fracción I, 19 y 20 fracción I, III y IV de la Ley de Régimen Patrimonial y del Servicio Público y que, al tratarse de una obra pública, se ajusta a lo establecido en el artículo 62 fracción VIII de Reglamento de Construcciones para el Distrito Federal, por lo tanto, el Proyecto es VIABLE.	VIABLE. Al financiero
59	IECM/DD14/0243	12-195	VILLA OLIMPICA LIBERADOR MIGUEL HIDALGO (U HAB)	Equipamiento urbano	RENOVACIÓN DE CANCHAS DEPORTIVAS DE LA UNIDAD HABITACIONAL DE VILLA OLIMPICA	RENOVAR EQUIPAMIENTO DE TRES CANCHAS DE BASQUETBOL Y FUTBOL Y COLOCAR PISO Y ENREJADO	ÁREA INFANTIL DE LA UNIDAD HABITACIONAL DE VILLA OLIMPICA	VIABLE. MANUAL ADMINISTRATIVO DEL ÓRGANO POLÍTICO-ADMINISTRATIVO EN TLALPAN CON NÚMERO DE REGISTRO MA-05/230317-OPA-TLP-24/011015, Reglamento Interior de la Administración Pública del Distrito Federal.	VIABLE. Suelo Urbano (PDDUT), con una zonificación (H6/70/B), en un espacio donde se prestan Servicios Públicos, considerado como un bien de dominio público de uso común propiedad del Gobierno de la Ciudad de México, en términos de lo establecido en los artículos 1, 2, 3, 4 fracción I, 16, fracción I y III, 19 de la Ley de Régimen Patrimonial y del Servicio Público y que, al tratarse de una obra pública, se ajusta a lo establecido en el artículo 62 fracción VIII de Reglamento de Construcciones para el Distrito Federal, por lo tanto el proyecto es VIABLE.	VIABLE. Al financiero

60	IECM/DD14/0244	12-195	VILLA OLIMPICA LIBERADOR MIGUEL HIDALGO (U HAB)	Infraestructura	COMEDOR COMUNITARIO	LEVANTAMIENTO Y CONSTRUCCIÓN DE UN COMEDOR COMUNITARIO.	AVENIDA INSURGENTES 3493 UNIDAD HABITACIONAL VILLA OLIMPICA A LADO DEL EDIFICIO 8	VIABLE. Condicionado al cumplimiento de la normatividad correspondiente.	VIABLE. El proyecto que se dictamina para consulta se pretende ejecutar en una zona territorial con Uso de Suelo Urbano (PDDUT), con una zonificación (H6/70/B), identificado dentro de un área de la vía pública según el Programa Delegacional de Desarrollo Urbano de Tlalpan, considerado como un bien de dominio público de uso común propiedad del Gobierno de la Ciudad de México, en términos de lo establecido en los artículos 1, 2, 3, 4 fracción I, 16, fracción I, 19 y 20 fracción I, III y IV de la Ley de Régimen Patrimonial y del Servicio Público y que, al tratarse de una obra pública, se ajusta a lo establecido en el artículo 62 fracción VIII de Reglamento de Construcciones para el Distrito Federal, por lo tanto, el Proyecto es VIABLE.	VIABLE. Al financiero
61	IECM/DD14/0245	12-195	VILLA OLIMPICA LIBERADOR MIGUEL HIDALGO (U HAB)	Equipamiento urbano	BEBEDEROS DE AGUA POTABLE PARA ÁREA DE JUEGOS (ÁREA INFANTIL)	ADQUIRIR E INSTALAR BEBEDEROS DE AGUA POTABLE PARA ADULTOS Y PEQUEROS EN EL ÁREA DE JUEGOS,	ÁREA INFANTIL DE LA UNIDAD HABITACIONAL DE VILLA OLIMPICA	VIABLE. MANUAL ADMINISTRATIVO DEL ÓRGANO POLÍTICO- ADMINISTRATIVO EN TLALPAN CON NÚMERO DE REGISTRO MA-05/230317-OPA-TLP-24/011015, Reglamento Interior de la Administración Pública del Distrito Federal.	VIABLE. El proyecto que se dictamina para consulta se pretende ejecutar en una zona territorial con Uso de Suelo Urbano (PDDUT), con una zonificación (H6/70/B), identificado dentro de un área de la vía pública según el Programa Delegacional de Desarrollo Urbano de Tlalpan, considerado como un bien de dominio público de uso común propiedad del Gobierno de la Ciudad de México, en términos de lo establecido en los artículos 1, 2, 3, 4 fracción I, 16, fracción I, 19 y 20 fracción I, III y IV de la Ley de Régimen Patrimonial y del Servicio Público y que, al tratarse de una obra pública, se ajusta a lo establecido en el artículo 62 fracción VIII de Reglamento de Construcciones para el Distrito Federal, por lo tanto, el Proyecto es VIABLE.	VIABLE. Al financiero
62	IECM/DD14/0246	12-195	VILLA OLIMPICA LIBERADOR MIGUEL HIDALGO (U HAB)	Equipamiento urbano	CALENTADORES SOLARES PARA LA COLONIA VILLA OLIMPICA ENTRE EL EDIFICIO 2 Y LA ADMINISTRACIÓN (TIENDA).	ADQUISICIÓN E INSTALACIÓN DE CALENTADORES SOLARES ENTRE EL EDIFICIO 2 Y LA ADMINISTRACIÓN (TIENDA).	ENTRE EDIFICIO 2 Y LA ADMINISTRACIÓN (TIENDA)	VIABLE. MANUAL ADMINISTRATIVO DEL ÓRGANO POLÍTICO- ADMINISTRATIVO EN TLALPAN CON NÚMERO DE REGISTRO MA-05/230317-OPA-TLP-24/011015, Reglamento Interior de la Administración Pública del Distrito Federal.	VIABLE. El proyecto que se dictamina para consulta se pretende ejecutar en una zona territorial con Uso de Suelo Urbano (PDDUT), con una zonificación (H6/70/B), identificado dentro de un área de la vía pública según el Programa Delegacional de Desarrollo Urbano de Tlalpan, considerado como un bien de dominio público de uso común propiedad del Gobierno de la Ciudad de México, en términos de lo establecido en los artículos 1, 2, 3, 4 fracción I, 16, fracción I, 19 y 20 fracción I, III y IV de la Ley de Régimen Patrimonial y del Servicio Público y que, al tratarse de una obra pública, se ajusta a lo establecido en el artículo 62 fracción VIII de Reglamento de Construcciones para el Distrito Federal, por lo tanto, el Proyecto es VIABLE.	VIABLE. Al financiero
63	IECM/DD14/0247	12-195	VILLA OLIMPICA LIBERADOR MIGUEL HIDALGO (U HAB)	Obras y servicios	REPARACIÓN DE MUROS PERIMENTRALES DEL EDIFICIO 4, 20, 9 Y 8.	REPARAR LAS BARDAS PERIMENTRALES DE LOS EDIFICIOS MÁS DAÑADOS DURANTE EL SISMO.	PERIFERICO SUR Y CAMINO A SANTA TERESA EDIFICIOS 4, 20, 9 Y 8	VIABLE. MANUAL ADMINISTRATIVO DEL ÓRGANO POLÍTICO- ADMINISTRATIVO EN TLALPAN CON NÚMERO DE REGISTRO MA-05/230317-OPA-TLP-24/011015, Reglamento Interior de la Administración Pública del Distrito Federal.	VIABLE. El proyecto que se dictamina para consulta se pretende ejecutar en una zona territorial con Uso de Suelo Urbano (PDDUT), con una zonificación (H6/70/B), identificado dentro de un área de la vía pública según el Programa Delegacional de Desarrollo Urbano de Tlalpan, considerado como un bien de dominio público de uso común propiedad del Gobierno de la Ciudad de México, en términos de lo establecido en los artículos 1, 2, 3, 4 fracción I, 16, fracción I, 19 y 20 fracción I, III y IV de la Ley de Régimen Patrimonial y del Servicio Público y que, al tratarse de una obra pública, se ajusta a lo establecido en el artículo 62 fracción VIII de Reglamento de Construcciones para el Distrito Federal, por lo tanto, el Proyecto es VIABLE.	VIABLE. Al financiero
64	IECM/DD14/0248	12-210	HEROES DE PADIERNA II	Obras y servicios	CISTERNA DE 4M X 4M PARA LOS JUEGOS DEL ARENERO UBICADOS EN CALLE TIXKOKOB ENTRE CONTOY Y CANCÚN.	CONSTRUCCIÓN Y ABASTECIMIENTO DE MATERIALES PARA REALIZAR UNA CISTERNA A UN LADO DE LOS BAÑOS DE LOS JUEGOS DEL ARENERO UBICADO EN CALLE TIXKOKOB ENTRE CONTOY Y CANCÚN.	TIXKOKOB, CONTOY Y CANCÚN	NO VIABLE. CON BASE EN LA NORMATIVIDAD DE C.F.E.: LA NORMA DE REFERENCIA NFR-014-CFE, ESTABLECE QUE "DENTRO DEL ÁREA QUE OCUPA EL DERECHO DE VÍA NO DEBEN EXISTIR OBSTÁCULOS NI CONSTRUCCIONES DE NINGUNA NATURALEZA... U OTRA MEDIO QUE PONGA EN RIESGO LA OPERACIÓN CONFIABLE DE LAS LÍNEAS DE TRANSMISIÓN."	NO VIABLE. El proyecto que se dictamina para consulta se pretende ejecutar en una zona territorial (identificado dentro de un área de la vía pública (torres de alta tensión cfe) según el Programa Delegacional de Desarrollo Urbano de Tlalpan, el Proyecto es INVIABLE	VIABLE.
65	IECM/DD14/0249	12-210	HEROES DE PADIERNA II	Equipamiento urbano	CALENTADORES SOLARES EN LAS MANZANAS 420 Y 407 UBICADAS ENTRE CALLE TIXKOKOB Y DZIBALCHEN Y ENTRE AKIL Y KINCHIL.	ADQUISICIÓN Y COLOCACIÓN DE CALENTADORES SOLARES EN LAS MANZANAS 420 Y 407. LA REPARTICIÓN DE LOS CALENTADORES SERÍAN POR SORTEO EN ESTAS MANZANAS.	MANZANA 407 (ENTRE AKIL Y CONTOY) Y MANZANA 420 (ENTRE CANCÚN Y KINCHIL).	VIABLE. MANUAL ADMINISTRATIVO DEL ÓRGANO POLÍTICO- ADMINISTRATIVO EN TLALPAN CON NÚMERO DE REGISTRO MA-05/230317-OPA-TLP-24/011015, Reglamento Interior de la Administración Pública del Distrito Federal.	VIABLE. El proyecto que se dictamina para consulta se pretende ejecutar en una zona territorial con Uso de Suelo Urbano (PDDUT), con una zonificación (H3/30/B), identificado dentro de un área de la vía pública según el Programa Delegacional de Desarrollo Urbano de Tlalpan, considerado como un bien de dominio público de uso común propiedad del Gobierno de la Ciudad de México, en términos de lo establecido en los artículos 1, 2, 3, 4 fracción I, 16, fracción I, 19 y 20 fracción I, III y IV de la Ley de Régimen Patrimonial y del Servicio Público y que, al tratarse de una obra pública, se ajusta a lo establecido en el artículo 62 fracción VIII de Reglamento de Construcciones para el Distrito Federal, por lo tanto, el Proyecto es VIABLE.	VIABLE. Al financiero

66	IECM/DD14/0250	12-210	HEROES DE PADIERNA II	Equipamiento urbano	CAPTACIÓN DE AGUA PLUVIAL EN LAS MANZANAS 420 Y 407 UBICADAS ENTRE LAS CALLES TIXKOKOB Y DZIBALCHEN	CAPTACIÓN DE AGUA PLUVIAL A PARTIR DE CANALETAS, FILTROS Y TINACOS PARA LAS MANZANAS 420 Y 407, LA REPARTICIÓN SE DARÁ POR SORTEO.	TIXKOKOB Y DZIBALCHEN, MZ. 407 (ENTRE AKIL Y CONTOY) Y MZ. 420 (ENTRE CANGÓN Y KINCHIL)	VIABLE. MANUAL ADMINISTRATIVO DEL ÓRGANO POLÍTICO ADMINISTRATIVO EN TLALPAN CON NÚMERO DE REGISTRO MA-05/230317-OPA-TLP-24/011015, Reglamento Interior de la Administración Pública del Distrito Federal.	VIABLE. El proyecto que se dictamina para consulta se pretende ejecutar en una zona territorial con Uso de Suelo Urbano (PDDUT), con una zonificación (H3/30/B), identificado dentro de un área de la vía pública según el Programa Delegacional de Desarrollo Urbano de Tlalpan, considerado como un bien de dominio público de uso común propiedad del Gobierno de la Ciudad de México, en términos de lo establecido en los artículos 1, 2, 3, 4 fracción I, 16, fracción I, 19 y 20 fracción I, III y IV de la Ley de Régimen Patrimonial y del Servicio Público y que, al tratarse de una obra pública, se ajusta a lo establecido en el artículo 62 fracción VIII de Reglamento de Construcciones para el Distrito Federal, por lo tanto, el Proyecto es VIABLE.	VIABLE. Al financiero
67	IECM/DD14/0251	12-210	HEROES DE PADIERNA II	Equipamiento urbano	INSTALACIÓN DE CALENTADORES SOLARES EN LA COLONIA HÉROES DE PADIERNA II, PRIMERA FASE EN CALLE HOCABA ENTRE PICHUCALCO Y KINCHIL.	ADQUISICIÓN E INSTALACIÓN DE CALENTADORES SOLARES CON COLECTOR DE POLICARBONATO O CRISTAL TEMPLADO CON CAPACIDAD DE ENTRE 150 A 200 LITROS DE AGUA, CALENTADORES MAS RESISTENTES QUE NO REQUIEREN MANTENIMIENTO DURANTE SU VIDA ÚTIL, PARA SER INSTALADOS EN LAS VIVIENDAS A AMBOS LADOS DE LA CALLE HOCABA, ENTRE PICHUCALCO Y KINCHIL, QUE CUENTEN CON LOS REQUERIMIENTOS NECESARIOS PARA LA INSTALACIÓN. ALGUNOS EJEMPLOS DE MARCAS DE ESTOS CALENTADORES SON: KESSEL, ECOTEC, VGREEN.	HOCABA, PICHUCALCO Y KINCHIL	VIABLE. MANUAL ADMINISTRATIVO DEL ÓRGANO POLÍTICO ADMINISTRATIVO EN TLALPAN CON NÚMERO DE REGISTRO MA-05/230317-OPA-TLP-24/011015, Reglamento Interior de la Administración Pública del Distrito Federal.	VIABLE. El proyecto que se dictamina para consulta se pretende ejecutar en una zona territorial con Uso de Suelo Urbano (PDDUT), con una zonificación (H3/30/B), identificado dentro de un área de la vía pública según el Programa Delegacional de Desarrollo Urbano de Tlalpan, considerado como un bien de dominio público de uso común propiedad del Gobierno de la Ciudad de México, en términos de lo establecido en los artículos 1, 2, 3, 4 fracción I, 16, fracción I, 19 y 20 fracción I, III y IV de la Ley de Régimen Patrimonial y del Servicio Público y que, al tratarse de una obra pública, se ajusta a lo establecido en el artículo 62 fracción VIII de Reglamento de Construcciones para el Distrito Federal, por lo tanto, el Proyecto es VIABLE.	VIABLE. Al financiero
68	IECM/DD14/0252	12-211	LOMAS DE PADIERNA I	Equipamiento urbano	CALENTADORES SOLARES EN LA CALLE BEKAL ENTRE SINANCHE Y CHEMAX	ADQUISICIÓN E INSTALACIÓN DE CALENTADORES SOLARES PARA LA CALLE BEKAL ENTRE SINANCHE Y CHEMAX	BEKAL, SINANCHE Y CHEMAX	VIABLE. MANUAL ADMINISTRATIVO DEL ÓRGANO POLÍTICO ADMINISTRATIVO EN TLALPAN CON NÚMERO DE REGISTRO MA-05/230317-OPA-TLP-24/011015, Reglamento Interior de la Administración Pública del Distrito Federal.	VIABLE. El proyecto que se dictamina para consulta se pretende ejecutar en una zona territorial con Uso de Suelo Urbano (PDDUT), con una zonificación (H3/30/B), identificado dentro de un área de la vía pública según el Programa Delegacional de Desarrollo Urbano de Tlalpan, considerado como un bien de dominio público de uso común propiedad del Gobierno de la Ciudad de México, en términos de lo establecido en los artículos 1, 2, 3, 4 fracción I, 16, fracción I, 19 y 20 fracción I, III y IV de la Ley de Régimen Patrimonial y del Servicio Público y que, al tratarse de una obra pública, se ajusta a lo establecido en el artículo 62 fracción VIII de Reglamento de Construcciones para el Distrito Federal, por lo tanto, el Proyecto es VIABLE.	VIABLE. Al financiero
69	IECM/DD14/0253	12-212	LOMAS DE PADIERNA II	Equipamiento urbano	CALENTADORES SOLARES PARA LA CALLE AKIL ENTRE SINANCHE Y POPOLNA E IZAMAL ENTRE SINANCHE Y CHEMAX.	ADQUIRIR E INSTALAR CALENTADORES SOLARES PARA LAS CALLES AKIL ENTRE SINANCHE Y POPOLNA E IZAMAL ENTRE SINANCHE Y CHEMAX. CAPACIDAD ENTRE 5 A 10 PERSONAS.	AKIL (ENTRE SINANCHE Y POPOLNA) IZAMAL (ENTRE SINANCHE Y CHEMAX)	VIABLE. MANUAL ADMINISTRATIVO DEL ÓRGANO POLÍTICO ADMINISTRATIVO EN TLALPAN CON NÚMERO DE REGISTRO MA-05/230317-OPA-TLP-24/011015, Reglamento Interior de la Administración Pública del Distrito Federal.	VIABLE. El proyecto que se dictamina para consulta se pretende ejecutar en una zona territorial con Uso de Suelo Urbano (PDDUT), con una zonificación (H3/30/B), identificado dentro de un área de la vía pública según el Programa Delegacional de Desarrollo Urbano de Tlalpan, considerado como un bien de dominio público de uso común propiedad del Gobierno de la Ciudad de México, en términos de lo establecido en los artículos 1, 2, 3, 4 fracción I, 16, fracción I, 19 y 20 fracción I, III y IV de la Ley de Régimen Patrimonial y del Servicio Público y que, al tratarse de una obra pública, se ajusta a lo establecido en el artículo 62 fracción VIII de Reglamento de Construcciones para el Distrito Federal, por lo tanto, el Proyecto es VIABLE.	VIABLE. Al financiero
70	IECM/DD14/0254	12-212	LOMAS DE PADIERNA II	Equipamiento urbano	TINACOS 1,100 LITROS DE CAPACIDAD PARA LA CALLE AKIL ENTRE SINANCHE Y POPOLNA E IZAMAL ENTRE SINANCHE Y CHEMAX.	ADQUIRIR E INSTALAR TINACOS DE 1,100 LITROS DE CAPACIDAD PARA LAS CALLES DE AKIL ENTRE SINANCHE Y POPOLNA E IZAMAL ENTRE SINANCHE Y CHEMAX.	AKIL (ENTRE SINANCHE Y POPOLNA) E IZAMAL (ENTRE SINANCHE Y CHEMAX).	VIABLE. MANUAL ADMINISTRATIVO DEL ÓRGANO POLÍTICO ADMINISTRATIVO EN TLALPAN CON NÚMERO DE REGISTRO MA-05/230317-OPA-TLP-24/011015, Reglamento Interior de la Administración Pública del Distrito Federal.	VIABLE. El proyecto que se dictamina para consulta se pretende ejecutar en una zona territorial con Uso de Suelo Urbano (PDDUT), con una zonificación (H3/30/B), identificado dentro de un área de la vía pública según el Programa Delegacional de Desarrollo Urbano de Tlalpan, considerado como un bien de dominio público de uso común propiedad del Gobierno de la Ciudad de México, en términos de lo establecido en los artículos 1, 2, 3, 4 fracción I, 16, fracción I, 19 y 20 fracción I, III y IV de la Ley de Régimen Patrimonial y del Servicio Público y que, al tratarse de una obra pública, se ajusta a lo establecido en el artículo 62 fracción VIII de Reglamento de Construcciones para el Distrito Federal, por lo tanto, el Proyecto es VIABLE.	VIABLE. Al financiero
71	IECM/DD14/0255	12-221	LOMA BONITA-AMPLIACIÓN TEPEXIMILPA	Obras y servicios	DRENAJE COMPLETO PARA LA CALLE FCO. GONZÁLEZ BOCANEGRA	CONECTAR A TODOS LOS VECINOS A LA MISMA LINEA DE DRENAJE, YA QUE AL NO ESTAR CONECTADAS TODAS SE ESTANCAN LOS REGISTROS.	CALLE FCO. GONZÁLEZ BOCANEGRA, AQUILES SERDAN Y LOMA BONITA	NO VIABLE. LA CALLE CUENTA CON RED SECUNDARIA DE DRENAJE. SI LA PROPUESTA ES CON RELACIÓN A LA CONEXIÓN DE LA DESCARGA A CADA PREDIO, ESTE TRÁMITE DEBE SER REALIZADO INDIVIDUALMENTE EN VENTANILLA ÚNICA DELEGACIONAL. Ley de Aguas del Distrito Federal, artículos 16 fracción II, 43, 45, 50, 51, 52, 56, 57, 58, 63, 65, 66, 71, 72, 74, 75 y 76; Ley Orgánica de la Administración Pública, artículo 40. Reglamento de Construcciones del Distrito Federal, artículo 128. Código Fiscal del Distrito Federal, artículos 57, 181, 182, 302, 430, 431 y 432.	VIABLE. El proyecto que se dictamina para consulta se pretende ejecutar en una zona territorial con Uso de Suelo Urbano (PDDUT), con una zonificación (H3/40/B), identificado dentro de un área de la vía pública según el Programa Delegacional de Desarrollo Urbano de Tlalpan, considerado como un bien de dominio público de uso común propiedad del Gobierno de la Ciudad de México, en términos de lo establecido en los artículos 1, 2, 3, 4 fracción I, 16, fracción I, 19 y 20 fracción I, III y IV de la Ley de Régimen Patrimonial y del Servicio Público y que, al tratarse de una obra pública, se ajusta a lo establecido en el artículo 62 fracción VIII de Reglamento de Construcciones para el Distrito Federal, por lo tanto, el Proyecto es VIABLE.	VIABLE.

72	IECM/DD14/0256	12-221	LOMA BONITA- AMPLIACION TEPEXIMILPA	Obras y servicios	REENCARPETAMIENTO Y GUARNICIÓN DE LA VIALIDAD FCO. GONZÁLEZ BOCANEGRA	MANTENIMIENTO, REPARACIÓN ACONDICIONAMIENTO DE LA CALLE FCO. GONZÁLEZ BOCANEGRA.	FCO. GONZÁLEZ BOCANEGRA, AQUILES SERDAN Y LOMA BONITA	VIABLE. MANUAL ADMINISTRATIVO DEL ÓRGANO POLÍTICO- ADMINISTRATIVO EN TLALPAN CON NÚMERO DE REGISTRO MA-05/230317-OPA-TLP-24/011015, Reglamento Interior de la Administración Pública del Distrito Federal.	VIABLE. El proyecto que se dictamina para consulta se pretende ejecutar en una zona territorial con Uso de Suelo Urbano (PDDUT), con una zonificación (H3/40/8), identificado dentro de un área de la vía pública según el Programa Delegacional de Desarrollo Urbano de Tlalpan, considerado como un bien de dominio público de uso común propiedad del Gobierno de la Ciudad de México, en términos de lo establecido en los artículos 1, 2, 3, 4 fracción I, 16, fracción I, 19 y 20 fracción I, III y IV de la Ley de Régimen Patrimonial y del Servicio Público y que, al tratarse de una obra pública, se ajusta a lo establecido en el artículo 62 fracción VIII de Reglamento de Construcciones para el Distrito Federal, por lo tanto, el Proyecto es VIABLE.	VIABLE. Al al financiero
73	IECM/DD14/0257	12-016	BOSQUES DEL PEDREGAL	Prevención del delito	GINNASIO AL AIRE LIBRE PARA LA ESQUINA DE CAOBA Y CEDROS.	LA COMPRA E INSTALACIÓN DE APARATOS PARA HACER EJERCICIOS AL AIRE LIBRE PARA JÓVENES Y ADULTOS APROVECHANDO UN ESPACIO EN ESTA ESQUINA QUE LOS MALVIVIENTES USAN PARA DROGARSE. ESTRUCTURAS METÁLICAS MUY COMUNES EN LOS PARQUES DE NUESTRA CIUDAD.	CAOBA Y CEDROS	NO VIABLE. LA INTERSECCIÓN ES VÍA PÚBLICA; NO ES ÁREA DE SERVICIOS Y EL ESPACIO ES INSUFICIENTE; EL PROYECTO DEBE CUMPLIR CON LA NORMA TÉCNICA COMPLEMENTARIA PARA EL PROYECTO ARQUITECTÓNICO DEL REGLAMENTO DE CONSTRUCCIONES DEL DISTRITO FEDERAL.	VIABLE. El proyecto que se dictamina para consulta se pretende ejecutar en una zona identificada como vía pública (CALLE) según el Programa Delegacional de Desarrollo Urbano de Tlalpan, considerado como un bien de dominio público de uso común propiedad del Gobierno de la Ciudad de México, en términos de lo establecido en los artículos 1, 2, 3, 4 fracción I, 16, fracción I, 19 y 20 fracción I, III y IV de la Ley de Régimen Patrimonial y del Servicio Público y que, al tratarse de una obra pública, NO se ajusta a lo establecido en el artículo 62 fracción VIII de Reglamento de Construcciones para el Distrito Federal, por lo tanto, el Proyecto ES INVABLE.	VIABLE.
74	IECM/DD14/0258	12-016	BOSQUES DEL PEDREGAL	Infraestructura	RETIRO DE ZONAS BOSCOSAS Y TERMINADO DE PAVIMENTO EN LA LATERAL DE CALLE CEDROS.	QUEBRAR LA PIEDRA Y RETIRAR ESCOMBRO QUE OBSTACULIZA EL LIBRE TRANSITO SOBRE LA AVENIDA CEDROS Y FINALMENTE PAVIMENTAR LA LATERAL CON HIDROCONCRETO (CASI 2.50 METROS DE CALLE).	CEDROS, OLMOS Y LIQUIDAMBAR	VIABLE. MANUAL ADMINISTRATIVO DEL ÓRGANO POLÍTICO- ADMINISTRATIVO EN TLALPAN CON NÚMERO DE REGISTRO MA-05/230317-OPA-TLP-24/011015, Reglamento Interior de la Administración Pública del Distrito Federal.	VIABLE. El proyecto que se dictamina para consulta se pretende ejecutar en una zona territorial con Uso de Suelo Urbano (PDDUT), con una zonificación (H3/40/8), identificado dentro de un área de la vía pública según el Programa Delegacional de Desarrollo Urbano de Tlalpan, considerado como un bien de dominio público de uso común propiedad del Gobierno de la Ciudad de México, en términos de lo establecido en los artículos 1, 2, 3, 4 fracción I, 16, fracción I, 19 y 20 fracción I, III y IV de la Ley de Régimen Patrimonial y del Servicio Público y que, al tratarse de una obra pública, se ajusta a lo establecido en el artículo 62 fracción VIII de Reglamento de Construcciones para el Distrito Federal, por lo tanto, el Proyecto es VIABLE.	VIABLE. Al al financiero
75	IECM/DD14/0259	12-039	EL ZACATON	Equipamiento urbano	ADQUISICIÓN Y REPARTO DE TINACO CISTERNA DE 5000 LITROS, TODO EQUIPADO SEGÚN LA LISTA QUE PROVEAMOS DE TODA LA COLONIA	ADQUISICIÓN Y REPARTO DE TINACOS CISTERNA DE 5000 LITROS PARA LOS HABITANTES MAS NECESITADOS, SEGÚN LA LISTA QUE PROVEAMOS, PARA SER INSTALADOS EN EL PISO DE LA CASA.	TODA LA COLONIA	VIABLE. MANUAL ADMINISTRATIVO DEL ÓRGANO POLÍTICO- ADMINISTRATIVO EN TLALPAN CON NÚMERO DE REGISTRO MA-05/230317-OPA-TLP-24/011015, Reglamento Interior de la Administración Pública del Distrito Federal.	NO VIABLE. El proyecto que se propone para consulta ciudadana se pretende ejecutar en una zona territorial con Uso de Suelo de Conservación con una zonificación según el PGOEDF (FPE) y según el PDDUT (PE), para lo cual requieren previamente la Autorización en Materia de Impacto Ambiental expedida por la Dirección General de Regulación Ambiental de la Secretaría del Medio Ambiente, como lo establece el artículo 6 del Reglamento de Impacto Ambiental y Riesgo, mediante la presentación de un Estudio de Impacto Ambiental para la Evaluación por parte de la misma dependencia, en términos del Artículo 44 y 46 de la Ley Ambiental de Protección a la Tierra en el Distrito Federal. Además de lo anterior los Lineamientos Generales para el Uso del Suelo y la Conservación de los Recursos Naturales del Programa General de Ordenamiento Ecológico Programa establece que las obras o actividades que se pretendan realizar no tendrán un Uso Habitacional, en razón de lo anterior, dicho proyecto es INVABLE.	VIABLE. Al al financiero
76	IECM/DD14/0260	12-039	EL ZACATON	Equipamiento urbano	ADQUISICIÓN DE MAQUINA DE RAYOS X PARA EL CENTRO DE SALUD EL ZACATON	LA ADQUISICIÓN DE UNA MAQUINA PARA TOMAR RAYOS X NECESARIA PARA EL SERVICIO A TODA LA COMUNIDAD DEL ZACATON QUE QUEDARA A RESGUARDO DEL MEDICO EN TURNO O DEL ENCARGADO DEL CENTRO COMUNITARIO.	CENTRO DE SALUD DEL ZACATON, ROBLE Y OCOTE	VIABLE. CONSIDERAR NORMATIVIDAD DE SEDESA.	VIABLE. El proyecto que se dictamina para consulta, al tratarse de actividades de equipamiento, que no requieren de autorizaciones por obra o cambio de uso de suelo, resulta VIABLE, aunque se recomienda una coordinación estrecha con las áreas de Protección Civil y de Gobierno y ajustarse a los protocolos para salvaguardar la integridad de las personas.	VIABLE. Al al financiero
77	IECM/DD14/0261	12-039	EL ZACATON	Infraestructura	CALENTADORES SOLARES PARA MAS DE SIETE HABITANTES, PARA TODA LA COMUNIDAD, SERÁN SORTEADOS ALEATORIA MENTE.	ADQUISICIÓN Y SORTEO DE CALENTADORES SOLARES PARA MAS DE 7 PERSONAS, LOS CUALES SERÁN REPARTIDOS ENTRE TODA LA POBLACIÓN TOMANDO EN CONSIDERACIÓN QUE ALGUNAS CASAS NO LAS NECESITAN, DE PREFERENCIA A LAS FAMILIAS DE MAS ESCASOS RECURSOS ECONÓMICOS QUE CUMPLAN CON LOS REQUISITOS.	TODA LA COLONIA	VIABLE. MANUAL ADMINISTRATIVO DEL ÓRGANO POLÍTICO- ADMINISTRATIVO EN TLALPAN CON NÚMERO DE REGISTRO MA-05/230317-OPA-TLP-24/011015, Reglamento Interior de la Administración Pública del Distrito Federal.	VIABLE. El proyecto que se propone para consulta ciudadana se pretende ejecutar en una zona territorial con Uso de Suelo de Conservación (PGOEDF) forestal de protección especial, con una zonificación (PE) sin embargo, al tratarse de un proyecto que incluye el uso de tecnologías sustentables o que no representan un impacto directo sobre el suelo, resulta compatible con lo establecido en la Tabla de Usos de Suelo del Programa General de Ordenamiento Ecológico vigente para la Ciudad de México y la Ley Ambiental de Protección a la Tierra del Distrito Federal, así como o establecido en los artículos 8, 12 y 13 del Reglamento de Impacto Ambiental y Riesgo vigente, en relación con lo establecido en los Lineamientos Generales para el Uso del Suelo y la Conservación de los Recursos Naturales del Programa General de Ordenamiento Ecológico, por lo tanto, el proyecto es VIABLE.	VIABLE. Al al financiero

78	IECM/DD14/0262	12-087	LOS ENCINOS	Obras y servicios	GUARNICIONES Y BANQUETAS EN LA CALLE DZILBACHEN	COLOCAR LAS GUARNICIONES Y BANQUETAS EN LOS DOMICILIOS QUE LES HAGA FALTA.	DZILBACHEN, TEKAX Y SACALUM	VIABLE. MANUAL ADMINISTRATIVO DEL ÓRGANO POLÍTICO-ADMINISTRATIVO EN TLALPAN CON NÚMERO DE REGISTRO MA-05/230317-OPA-TLP-24/011015, Reglamento Interior de la Administración Pública del Distrito Federal.	VIABLE. El proyecto que se dictamina para consulta se pretende ejecutar en una zona territorial con Uso de Suelo Urbano (PDDUT), con una zonificación (H3/30/B), identificado dentro de un área de la vía pública según el Programa Delegacional de Desarrollo Urbano de Tlalpan, considerado como un bien de dominio público de uso común propiedad del Gobierno de la Ciudad de México, en términos de lo establecido en los artículos 1, 2, 3, 4 fracción I, 16, fracción I, 19 y 20 fracción I, III y IV de la Ley de Régimen Patrimonial y del Servicio Público y que, al tratarse de una obra pública, se ajusta a lo establecido en el artículo 62 fracción VIII de Reglamento de Construcciones para el Distrito Federal, por lo tanto, el Proyecto es VIABLE.	VIABLE. Al financiero.
79	IECM/DD14/0263	12-022	CHIMILLI	Obras y servicios	PAVIMENTACIÓN DE LA CALLE FF CUERNAVACA QUE SE UBICA ENTRE PICACHO Y CIPRÉS.	PAVIMENTACIÓN EN SEGUNDA ETAPA A LA CALLE FF CUERNAVACA QUE SE UBICA ENTRE PICACHO Y CIPRÉS.	FF CUERNAVACA, PICACHO AJUJO Y CIPRÉS	VIABLE. MANUAL ADMINISTRATIVO DEL ÓRGANO POLÍTICO-ADMINISTRATIVO EN TLALPAN CON NÚMERO DE REGISTRO MA-05/230317-OPA-TLP-24/011015, Reglamento Interior de la Administración Pública del Distrito Federal.	VIABLE. El proyecto que se dictamina para consulta se pretende ejecutar en una zona territorial con Uso de Suelo Urbano (PDDUT), con una zonificación (H3/30/B), identificado dentro de un área de la vía pública según el Programa Delegacional de Desarrollo Urbano de Tlalpan, considerado como un bien de dominio público de uso común propiedad del Gobierno de la Ciudad de México, en términos de lo establecido en los artículos 1, 2, 3, 4 fracción I, 16, fracción I, 19 y 20 fracción I, III y IV de la Ley de Régimen Patrimonial y del Servicio Público y que, al tratarse de una obra pública, se ajusta a lo establecido en el artículo 62 fracción VIII de Reglamento de Construcciones para el Distrito Federal, por lo tanto, el Proyecto es VIABLE.	VIABLE. Al financiero.
80	IECM/DD14/0264	12-029	CRUZ DEL FAROL	Infraestructura	CANCHA DE BASQUET BALL PARA LA COMUNIDAD DE MAGUEY ESQUINA CERRO NEGRO	LA CONSTRUCCIÓN Y EQUIPAMIENTO DE CANCHA DE BASQUET BALL. CIMENTAR LA PLANCHA DE CONCRETO SOBRE EL LIGERO DESNIVEL CON PIEDRAS GRANDES QUE HAY QUE ROMPER.	MAGUEY ESQUINA CERRO NEGRO	VIABLE. CONSIDERAR RETIRO DE JUEGOS INFANTILES EXISTENTES, DE UN ÁRBOL CUYO TRONCO MIDE AL MENOS 30 CMS DE DIÁMETRO Y EMPAREJAMIENTO DE TERRENO.	VIABLE. El proyecto que se dictamina para consulta se pretende ejecutar en una zona territorial con Uso de Suelo Urbano (PDDUT), con una zonificación (E3/30), en un espacio donde se prestan Servicios Públicos, considerado como un bien de dominio público de uso común propiedad del Gobierno de la Ciudad de México, en términos de lo establecido en los artículos 1, 2, 3, 4 fracción I, 16, fracción II y III, 19 de la Ley de Régimen Patrimonial y del Servicio Público y que, al tratarse de una obra pública, se ajusta a lo establecido en el artículo 62 fracción VIII de Reglamento de Construcciones para el Distrito Federal, por lo tanto el proyecto es VIABLE.	VIABLE. Al financiero.
81	IECM/DD14/0265	12-039	EL ZACATON	Infraestructura	PAVIMENTACIÓN DE LA CALLE CAOBA DESDE CAMINO REAL AL ZACATON HASTA COLORINES	ASFALTO DE LA CALLE CAOBA DESDE CAMINO REAL AL ZACATON HASTA SU FINAL.	CAOBA, CAMINO REAL AL ZACATON HASTA COLORINES	VIABLE. MANUAL ADMINISTRATIVO DEL ÓRGANO POLÍTICO-ADMINISTRATIVO EN TLALPAN CON NÚMERO DE REGISTRO MA-05/230317-OPA-TLP-24/011015, Reglamento Interior de la Administración Pública del Distrito Federal.	NO VIABLE. El proyecto que se propone para consulta ciudadana se pretende ejecutar en una zona territorial con Uso de Suelo de Conservación con una zonificación según el PGODEF (FPE) y según el PDDUT (PE), para lo cual requieren previamente la Autorización en Materia de Impacto Ambiental expedida por la Dirección General de Regulación Ambiental de la Secretaría del Medio Ambiente, como lo establece el artículo 6 del Reglamento de Impacto Ambiental y Riesgo, mediante la presentación de un Estudio de Impacto Ambiental para la Evaluación por parte de la misma dependencia, en términos del Artículo 44 y 46 de la Ley Ambiental de Protección a la Tierra en el Distrito Federal. Además de lo anterior los Lineamientos Generales para el Uso del Suelo y la Conservación de los Recursos Naturales del Programa General de Ordenamiento Ecológico Programa establece que las obras o actividades que se pretendan realizar no tendrán un Uso Habitacional, en razón de lo anterior, dicho proyecto es INVIALE.	VIABLE.
82	IECM/DD14/0266	12-127	POPULAR STA TERESA	Equipamiento urbano	JUEGOS INFANTILES PARA EL JARDÍN DE NIÑOS BIKIT EN CALLE AKIL	COMPRA E INSTALACIÓN DE JUEGOS INFANTILES DE PLÁSTICO DURABLE Y RESISTENTE AL SOL PARA EL JARDÍN DE NIÑOS BIKIT	AKIL, BALANCÁN Y YAXKUKUL	VIABLE. MANUAL ADMINISTRATIVO DEL ÓRGANO POLÍTICO-ADMINISTRATIVO EN TLALPAN CON NÚMERO DE REGISTRO MA-05/230317-OPA-TLP-24/011015, Reglamento Interior de la Administración Pública del Distrito Federal.	VIABLE. El proyecto que se dictamina para consulta se pretende ejecutar en una zona territorial con Uso de Suelo Urbano (PDDUT), con una zonificación (E3/30), en un espacio donde se prestan Servicios Públicos, considerado como un bien de dominio público de uso común propiedad del Gobierno de la Ciudad de México, en términos de lo establecido en los artículos 1, 2, 3, 4 fracción I, 16, fracción II y III, 19 de la Ley de Régimen Patrimonial y del Servicio Público y que, al tratarse de una obra pública, se ajusta a lo establecido en el artículo 62 fracción VIII de Reglamento de Construcciones para el Distrito Federal, por lo tanto el proyecto es VIABLE.	VIABLE. Al financiero.
83	IECM/DD14/0267	12-127	POPULAR STA TERESA	Equipamiento urbano	DOMO SOLAR PARA EL JARDÍN DE NIÑOS BIKIT EN CALLE AKIL	INSTALACIÓN DE UN DOMO PARA CUBRIR EL SOL EN EL PATIO DEL JARDÍN DE NIÑOS BIKIT CON SUS RESPECTIVAS BASES DE METAL.	AKIL, BALANCÁN Y YAXKUKUL	VIABLE. MANUAL ADMINISTRATIVO DEL ÓRGANO POLÍTICO-ADMINISTRATIVO EN TLALPAN CON NÚMERO DE REGISTRO MA-05/230317-OPA-TLP-24/011015, Reglamento Interior de la Administración Pública del Distrito Federal.	VIABLE. El proyecto que se dictamina para consulta se pretende ejecutar en una zona territorial con Uso de Suelo Urbano (PDDUT), con una zonificación (E3/30), en un espacio donde se prestan Servicios Públicos, considerado como un bien de dominio público de uso común propiedad del Gobierno de la Ciudad de México, en términos de lo establecido en los artículos 1, 2, 3, 4 fracción I, 16, fracción II y III, 19 de la Ley de Régimen Patrimonial y del Servicio Público y que, al tratarse de una obra pública, se ajusta a lo establecido en el artículo 62 fracción VIII de Reglamento de Construcciones para el Distrito Federal, por lo tanto el proyecto es VIABLE.	VIABLE. Al financiero.

84	IECM/DD14/0268	12-082	LOMAS DE PADIERNA (AMPL)	Equipamiento urbano	JUEGOS INFANTILES PARA EL DEPORTIVO BALANCAN.	ADQUISICIÓN DE JUEGOS INFANTILES DE PLÁSTICO.	HUEHUETAN (DEPORTIVO BALANCAN)	VIABLE. MANUAL ADMINISTRATIVO DEL ÓRGANO POLÍTICO ADMINISTRATIVO EN TLALPAN CON NÚMERO DE REGISTRO MA-05/230317-OPA-TLP-24/011015, Reglamento Interior de la Administración Pública del Distrito Federal.	VIABLE. El proyecto que se dictamina para consulta se pretende ejecutar en una zona territorial con Uso de Suelo Urbano (PDDUT), con una zonificación (E3/30), en un espacio donde se prestan Servicios Públicos, considerado como un bien de dominio público de uso común propiedad del Gobierno de la Ciudad de México, en términos de lo establecido en los artículos 1, 2, 3, 4 fracción I, 16, fracción II y III, 19 de la Ley de Régimen Patrimonial y del Servicio Público y que, al tratarse de una obra pública, se ajusta a lo establecido en el artículo 62 fracción VIII de Reglamento de Construcciones para el Distrito Federal, por lo tanto el proyecto es VIABLE.	VIABLE. Al al financiero
85	IECM/DD14/0269	12-127	POPULAR STA TERESA	Obras y servicios	REMODELACIÓN DEL SALÓN DE USOS MÚLTIPLES EN EL CEDIC LUIS DONALDO COLOSO	CAMBIO DE DUELA PARA SALÓN TAEKWONDO. ESPEJOS, BARRAS PARA BALLET, PINTURA EN INTERIORES.	YUCALPETEN, BALANCAN Y YAXKUKUL	VIABLE. MANUAL ADMINISTRATIVO DEL ÓRGANO POLÍTICO ADMINISTRATIVO EN TLALPAN CON NÚMERO DE REGISTRO MA-05/230317-OPA-TLP-24/011015, Reglamento Interior de la Administración Pública del Distrito Federal.	VIABLE. El proyecto que se dictamina para consulta se pretende ejecutar en una zona territorial con Uso de Suelo Urbano (PDDUT), con una zonificación (E3/30), en un espacio donde se prestan Servicios Públicos, considerado como un bien de dominio público de uso común propiedad del Gobierno de la Ciudad de México, en términos de lo establecido en los artículos 1, 2, 3, 4 fracción I, 16, fracción II y III, 19 de la Ley de Régimen Patrimonial y del Servicio Público y que, al tratarse de una obra pública, se ajusta a lo establecido en el artículo 62 fracción VIII de Reglamento de Construcciones para el Distrito Federal, por lo tanto el proyecto es VIABLE.	VIABLE. Al al financiero
86	IECM/DD14/0270	12-127	POPULAR STA TERESA	Obras y servicios	PAVIMENTACIÓN DE LA CALLE YAXKUKUL ENTRE AV. UNIÓN Y TEKIT	REENCARPETAMIENTO EN SU TOTALIDAD DE LA CALLE DE YAXKUKUL ENTRE AV. UNIÓN Y TEKIT.	YAXKUKUL, AV. UNIÓN Y TEKIT	VIABLE. MANUAL ADMINISTRATIVO DEL ÓRGANO POLÍTICO ADMINISTRATIVO EN TLALPAN CON NÚMERO DE REGISTRO MA-05/230317-OPA-TLP-24/011015, Reglamento Interior de la Administración Pública del Distrito Federal.	VIABLE. El proyecto que se dictamina para consulta se pretende ejecutar en una zona territorial con Uso de Suelo Urbano (PDDUT), con una zonificación (H3/30/B), identificado dentro de un área de la vía pública según el Programa Delegacional de Desarrollo Urbano de Tlalpan, considerado como un bien de dominio público de uso común propiedad del Gobierno de la Ciudad de México, en términos de lo establecido en los artículos 1, 2, 3, 4 fracción I, 16, fracción II, 19 y 20 fracción I, III y IV de la Ley de Régimen Patrimonial y del Servicio Público y que, al tratarse de una obra pública, se ajusta a lo establecido en el artículo 62 fracción VIII de Reglamento de Construcciones para el Distrito Federal, por lo tanto, el Proyecto es VIABLE.	VIABLE. Al al financiero
87	IECM/DD14/0271	12-127	POPULAR STA TERESA	Equipamiento urbano	EQUIPAMIENTO PARA SALÓN DE USOS MÚLTIPLES EN EL CEDIC LUIS DONALDO COLOSO (CULTURA DE BELLEZA)	INSTALACIÓN DE LUZ TRIFÁSICA, COMPRA DE EQUIPO PARA CULTURA DE BELLEZA (SECADORES PARA CABELLO, MUEBLE PARA ENJUAGAR CABELLO, SECADORAS).	YUCALPETEN, BALANCAN Y YAXKUKUL	VIABLE. MANUAL ADMINISTRATIVO DEL ÓRGANO POLÍTICO ADMINISTRATIVO EN TLALPAN CON NÚMERO DE REGISTRO MA-05/230317-OPA-TLP-24/011015, Reglamento Interior de la Administración Pública del Distrito Federal.	VIABLE. El proyecto que se dictamina para consulta se pretende ejecutar en una zona territorial con Uso de Suelo Urbano (PDDUT), con una zonificación (E3/30), en un espacio donde se prestan Servicios Públicos, considerado como un bien de dominio público de uso común propiedad del Gobierno de la Ciudad de México, en términos de lo establecido en los artículos 1, 2, 3, 4 fracción I, 16, fracción II y III, 19 de la Ley de Régimen Patrimonial y del Servicio Público y que, al tratarse de una obra pública, se ajusta a lo establecido en el artículo 62 fracción VIII de Reglamento de Construcciones para el Distrito Federal, por lo tanto el proyecto es VIABLE.	VIABLE. Al al financiero
88	IECM/DD14/0272	12-181	TORRES DE PADIERNA	Obras y servicios	MURO DE IDENTIDAD PARA LA COLONIA TORRES DE PADIERNA	PROYECTO, DESARROLLO Y OBRA DE UN ARCO DE IDENTIDAD PARA LA COLONIA TORRES DE PADIERNA, EN LA ENTRADA DE LA COLONIA POR CALLE SEYE Y TEKAL.	SEYE Y TEKAL	VIABLE. CONSIDERAR NORMATIVIDAD DE LA SECRETARÍA DE MOVILIDAD QUE EN SU LEY ESTABLE EN EL ARTÍCULO 12; ENTRE OTRAS: IX. Realizar los estudios necesarios para la creación, redistribución, modificación y adecuación de las viabilidades de acuerdo con las necesidades y condiciones impuestas por la planeación del Distrito Federal, promoviendo una mejor utilización de las viabilidades al brindar prioridad a las personas con discapacidad al peatón, al ciclista y al usuario de transporte público. LIII. Evaluar los estudios de impacto de movilidad de su competencia y, emitir opiniones técnicas o dictámenes para la realización de proyectos, obra y actividades por parte de particulares, de conformidad con esta ley, el Reglamento y demás normativa aplicable.	VIABLE. El proyecto que se dictamina para consulta se pretende ejecutar en una zona territorial con Uso de Suelo Urbano (PDDUT), con una zonificación (H3/30/B), identificado dentro de un área de la vía pública según el Programa Delegacional de Desarrollo Urbano de Tlalpan, considerado como un bien de dominio público de uso común propiedad del Gobierno de la Ciudad de México, en términos de lo establecido en los artículos 1, 2, 3, 4 fracción I, 16, fracción I, 19 y 20 fracción I, III y IV de la Ley de Régimen Patrimonial y del Servicio Público y que, al tratarse de una obra pública, se ajusta a lo establecido en el artículo 62 fracción VIII de Reglamento de Construcciones para el Distrito Federal, por lo tanto, el Proyecto es VIABLE.	VIABLE. Al al financiero
89	IECM/DD14/0273	12-022	CHIMILLI	Equipamiento urbano	INSTALACIÓN DE ALARMAS VECINALES EN LA COLONIA CHIMILLI	INSTALAR ALARMAS VECINALES A UNA DISTANCIA CONSIDERABLE PARA QUE SEAN ACTIVADAS Y ESCUCHADAS POR LOS VECINOS; A LO LARGO DE LAS CALLES DE LA COLONIA CHIMILLI, EN CALLE JACARANDAS, COLORINES, ORQUIDEAS, OCOTE, FRESNO Y MARGARITAS.	JACARANDAS, COLORINES, ORQUIDEAS, OCOTE, FRESNO Y MARGARITAS	VIABLE. MANUAL ADMINISTRATIVO DEL ÓRGANO POLÍTICO ADMINISTRATIVO EN TLALPAN CON NÚMERO DE REGISTRO MA-05/230317-OPA-TLP-24/011015, Reglamento Interior de la Administración Pública del Distrito Federal.	VIABLE. El proyecto que se dictamina para consulta se pretende ejecutar en una zona territorial con Uso de Suelo Urbano (PDDUT), con una zonificación (H3/30/B), identificado dentro de un área de la vía pública según el Programa Delegacional de Desarrollo Urbano de Tlalpan, considerado como un bien de dominio público de uso común propiedad del Gobierno de la Ciudad de México, en términos de lo establecido en los artículos 1, 2, 3, 4 fracción I, 16, fracción I, 19 y 20 fracción I, III y IV de la Ley de Régimen Patrimonial y del Servicio Público y que, al tratarse de una obra pública, se ajusta a lo establecido en el artículo 62 fracción VIII de Reglamento de Construcciones para el Distrito Federal, por lo tanto, el Proyecto es VIABLE.	VIABLE. Al al financiero



90	IECM/DD14/0274	12-101	MIRADOR II	Prevención del delito	CÁMARAS DE VIGILANCIA PARA LA COLONIA MIRADOR II	ADQUIRIR E INSTALAR 20 CÁMARAS DE VIGILANCIA PARA LA CALLE IZAMAL, CUERVO Y JILGUEROS	IZAMAL, CUERVO Y JILGUEROS	VIABLE. MANUAL ADMINISTRATIVO DEL ÓRGANO POLÍTICO-ADMINISTRATIVO EN TLALPAN CON NÚMERO DE REGISTRO MA-05/230317-OPA-TLP-24/011015, Reglamento Interior de la Administración Pública del Distrito Federal.	VIABLE. El proyecto que se propone es Viable, condicionado a cámaras de circuito cerrado conectadas a un centro de grabación operado por la ciudadanía con el objetivo de aportar pruebas en caso de algún tipo de ilícito, lo anterior en virtud de que la operación, el manejo y la coordinación del sistema de cámaras de seguridad es una atribución del CENTRO DE COMANDO, CONTROL, CÓMPUTO, COMUNICACIONES Y CONTACTO CIUDADANO DE LA CIUDAD DE MÉXICO, creado mediante decreto de fecha 22 de junio del 2009.	VIABLE. Al financiero
91	IECM/DD14/0275	12-101	MIRADOR II	Actividades deportivas	GIMNASIO AL AIRE LIBRE CON ADITAMENTOS PARA LA PRÁCTICA DE BOX EN AKIL, ANZAR Y CARRETERA PICACHO.	HABILITAR ESPACIO PARA INSTALAR (ADQUIRIR) GIMNASIO AL AIRE LIBRE CON APARATOS METÁLICOS ACCIONADO POR EL PESO DE LAS PERSONAS, ADICIONALMENTE INSTALACIÓN (ADQUISICIÓN) DE ARCOS METÁLICOS PARA LA COLOCACIÓN DE SACOS DE BOX EN CALLE ANZAR, AKIL Y CARRETERA PICACHO AJUSCO.	ANZAR, AKIL Y CARRETERA PICACHO AJUSCO (LOTE BALDÍO)	VIABLE. CONSIDERAR SI EL PREDIO TIENE O NO CERTeza JURÍDICA A FAVOR DE LA COMX O LA DELAGCIÓN TLALPAN	NO VIABLE. El proyecto que se dictamina para consulta se pretende ejecutar en una zona territorial identificado dentro de un área de la vía pública (DERECHO DE VIA PICACHO AJUSCO) según el Programa Delegacional de Desarrollo Urbano de Tlalpan, por lo tanto, el Proyecto es INVIABLE.	VIABLE. Al financiero
92	IECM/DD14/0276	12-101	MIRADOR II	Infraestructura	MEJORAMIENTO VIAL DEL ENTRONQUE DE CALLE ANZAR Y CARRETERA PICACHO AJUSCO.	(ADQUISICIÓN) INSTALACIÓN DE SEMÁFORO CON SEÑALES PREVENTIVAS, SERALAMIENTOS DE TRÁNSITO Y CONSTRUCCIÓN DE REDUCTORES DE VELOCIDAD EN SENTIDO AJUSCO PERIFÉRICO (DESCENSO), EN EL ENTRONQUE DE LA CALLE ANZAR SOBRE LA CARRETERA PICACHO AJUSCO.	PICACHO AJUSCO Y CALLE ANZAR	VIABLE. CONSIDERAR NORMATIVIDAD DE LA SECRETARIA DE MOVILIDAD QUE EN SU LEY ESTABLE EN EL ARTÍCULO 12, ENTRE OTRAS: LVI. Desarrollar, en coordinación con Seguridad Pública, Políticas en materia de control y operación vial, para contribuir a la movilidad de las personas en el Distrito Federal.	VIABLE. El proyecto que se dictamina para consulta se pretende ejecutar en una zona territorial con Uso de Suelo Urbano (PDDUT), con una zonificación (H3/30/B), identificado dentro de un área de la vía pública según el Programa Delegacional de Desarrollo Urbano de Tlalpan, considerado como un bien de dominio público de uso común propiedad del Gobierno de la Ciudad de México, en términos de lo establecido en los artículos 1, 2, 3, 4 fracción I, 16, fracción I, 19 y 20 fracción I, III y IV de la Ley de Régimen Patrimonial y del Servicio Público y que, al tratarse de una obra pública, se ajusta a lo establecido en el artículo 62 fracción VIII de Reglamento de Construcciones para el Distrito Federal, por lo tanto, el Proyecto es VIABLE.	VIABLE. Al financiero
93	IECM/DD14/0277	12-069	LA LONJA	Equipamiento urbano	CONTENEDORES DE BASURA JOAQUÍN ROMO Y ZARAGOZA	ADQUISICIÓN DE CONTENEDORES DE BASURA PARA LA CALLE JOAQUÍN ROMO Y ZARAGOZA.	JOAQUÍN ROMO Y ZARAGOZA (BASE DE COMBIS SERVICIO PÚBLICO).	VIABLE. MANUAL ADMINISTRATIVO DEL ÓRGANO POLÍTICO-ADMINISTRATIVO EN TLALPAN CON NÚMERO DE REGISTRO MA-05/230317-OPA-TLP-24/011015, Reglamento Interior de la Administración Pública del Distrito Federal.	VIABLE. El proyecto que se dictamina para consulta se pretende ejecutar en una zona territorial con Uso de Suelo Urbano (PDDUT), con una zonificación (HC3/40/B), identificado dentro de un área de la vía pública según el Programa Delegacional de Desarrollo Urbano de Tlalpan, considerado como un bien de dominio público de uso común propiedad del Gobierno de la Ciudad de México, en términos de lo establecido en los artículos 1, 2, 3, 4 fracción I, 16, fracción I, 19 y 20 fracción I, III y IV de la Ley de Régimen Patrimonial y del Servicio Público y que, al tratarse de una obra pública, se ajusta a lo establecido en el artículo 62 fracción VIII de Reglamento de Construcciones para el Distrito Federal, por lo tanto, el Proyecto es VIABLE.	VIABLE. Al financiero
94	IECM/DD14/0278	12-069	LA LONJA	Equipamiento urbano	TINACOS EN CERRADA DE AYUNTAMIENTO ENTRE AV. AYUNTAMIENTO Y ZARAGOZA.	ADQUISICIÓN DE TINACOS EN CERRADA DE AYUNTAMIENTO ENTRE AVENIDA AYUNTAMIENTO Y ZARAGOZA	CERRADA AYUNTAMIENTO, AV. AYUNTAMIENTO Y ZARAGOZA	VIABLE. MANUAL ADMINISTRATIVO DEL ÓRGANO POLÍTICO-ADMINISTRATIVO EN TLALPAN CON NÚMERO DE REGISTRO MA-05/230317-OPA-TLP-24/011015, Reglamento Interior de la Administración Pública del Distrito Federal.	VIABLE. El proyecto que se dictamina para consulta se pretende ejecutar en una zona territorial con Uso de Suelo Urbano (PDDUT), con una zonificación (HC3/40/B), identificado dentro de un área de la vía pública según el Programa Delegacional de Desarrollo Urbano de Tlalpan, considerado como un bien de dominio público de uso común propiedad del Gobierno de la Ciudad de México, en términos de lo establecido en los artículos 1, 2, 3, 4 fracción I, 16, fracción I, 19 y 20 fracción I, III y IV de la Ley de Régimen Patrimonial y del Servicio Público y que, al tratarse de una obra pública, se ajusta a lo establecido en el artículo 62 fracción VIII de Reglamento de Construcciones para el Distrito Federal, por lo tanto, el Proyecto es VIABLE.	VIABLE. Al financiero
95	IECM/DD14/0279	12-069	LA LONJA	Prevención del delito	CÁMARAS DE VIGILANCIA EN AYUNTAMIENTO ENTRE PRIVADA NIÑOS HÉROES Y JOAQUÍN ROMO.	ADQUISICIÓN E INSTALACIÓN DE CÁMARAS DE VIGILANCIA ENTRE PRIVADA NIÑOS HÉROES Y JOAQUÍN ROMO	AYUNTAMIENTO, PRIVADA NIÑOS HÉROES Y JOAQUÍN ROMO	VIABLE. MANUAL ADMINISTRATIVO DEL ÓRGANO POLÍTICO-ADMINISTRATIVO EN TLALPAN CON NÚMERO DE REGISTRO MA-05/230317-OPA-TLP-24/011015, Reglamento Interior de la Administración Pública del Distrito Federal.	VIABLE. El proyecto que se propone es Viable, condicionado a cámaras de circuito cerrado conectadas a un centro de grabación operado por la ciudadanía con el objetivo de aportar pruebas en caso de algún tipo de ilícito, lo anterior en virtud de que la operación, el manejo y la coordinación del sistema de cámaras de seguridad es una atribución del CENTRO DE COMANDO, CONTROL, CÓMPUTO, COMUNICACIONES Y CONTACTO CIUDADANO DE LA CIUDAD DE MÉXICO, creado mediante decreto de fecha 22 de junio del 2009.	VIABLE. Al financiero
96	IECM/DD14/0280	12-069	LA LONJA	Equipamiento urbano	CALENTADORES SOLARES EN CERRADA AYUNTAMIENTO ENTRE AV. AYUNTAMIENTO Y ZARAGOZA	ADQUISICIÓN E INSTALACIÓN DE CALENTADORES SOLARES EN CERRADA AYUNTAMIENTO ENTRE AV. AYUNTAMIENTO Y ZARAGOZA.	CERRADA AYUNTAMIENTO, AV. AYUNTAMIENTO Y ZARAGOZA	VIABLE. MANUAL ADMINISTRATIVO DEL ÓRGANO POLÍTICO-ADMINISTRATIVO EN TLALPAN CON NÚMERO DE REGISTRO MA-05/230317-OPA-TLP-24/011015, Reglamento Interior de la Administración Pública del Distrito Federal.	VIABLE. El proyecto que se dictamina para consulta se pretende ejecutar en una zona territorial con Uso de Suelo Urbano (PDDUT), con una zonificación (H3/40/B), identificado dentro de un área de la vía pública según el Programa Delegacional de Desarrollo Urbano de Tlalpan, considerado como un bien de dominio público de uso común propiedad del Gobierno de la Ciudad de México, en términos de lo establecido en los artículos 1, 2, 3, 4 fracción I, 16, fracción I, 19 y 20 fracción I, III y IV de la Ley de Régimen Patrimonial y del Servicio Público y que, al tratarse de una obra pública, se ajusta a lo establecido en el artículo 62 fracción VIII de Reglamento de Construcciones para el Distrito Federal, por lo tanto, el Proyecto es VIABLE.	VIABLE. Al financiero

97	IECM/DD14/0281	12-031	CUILOTEPEC II	Infraestructura	IMPERMEABILIZADO DE AZOTEAS, PINTURA Y MANO DE OBRA DE FACHADAS.	LA APLICACIÓN DEL IMPERMEABILIZANTE EN LAS AZOTEAS DE LA COLONIA CUILOTEPEC II QUE ASÍ LO REQUIERAN Y LA PINTURA DE FACHADAS PARA LAS CASAS QUE ASÍ LO REQUIERIERAN.	TODA LA COLONIA	VIABLE. MANUAL ADMINISTRATIVO DEL ÓRGANO POLÍTICO ADMINISTRATIVO EN TLALPAN CON NÚMERO DE REGISTRO MA-05/230317-OPA-TLP-24/011015, Reglamento Interior de la Administración Pública del Distrito Federal.	VIABLE. El proyecto que se dictamina para consulta se pretende ejecutar en una zona territorial con Uso de Suelo Urbano (PDDUT), con una zonificación (H3/30/B), identificado dentro de un área de la vía pública según el Programa Delegacional de Desarrollo Urbano de Tlalpan, considerado como un bien de dominio público de uso común propiedad del Gobierno de la Ciudad de México, en términos de lo establecido en los artículos 1, 2, 3, 4 fracción I, 16, fracción I, 19 y 20 fracción I, III y IV de la Ley de Régimen Patrimonial y del Servicio Público y que, al tratarse de una obra pública, se ajusta a lo establecido en el artículo 62 fracción VIII de Reglamento de Construcciones para el Distrito Federal, por lo tanto, el Proyecto es VIABLE.	VIABLE. Al al financiero
98	IECM/DD14/0282	12-031	CUILOTEPEC II	Prevención del delito	TALLERES DE CAPACITACIÓN PARA EL AUTO EMPLEO PARA TODA LA POBLACIÓN EN EDAD PRODUCTIVA CON SU MATERIAL NECESARIO PARA CADA UNO INCLUIDO.	LA CONTRATACIÓN DE MAESTROS ESPECIALIZADOS EN ARTES Y OFICIOS EN: CULTURA Y BELLEZA, ARTE DE UÑAS, MAQUILLAJE, ENFERMERÍA, ASISTENTE EDUCATIVO, TALLER DE CONTADURÍA Y SECRETARIADO, PLOMERÍA, ELECTRICIDAD, ALBAÑILERÍA, ELECTRODOMÉSTICOS, REPARACIÓN DE CELULARES Y ALGUN OTRO QUE LA COMUNIDAD NOS SOLICITE CON SU MATERIAL INCLUIDO.	TODA LA COLONIA	VIABLE. MANUAL ADMINISTRATIVO DEL ÓRGANO POLÍTICO ADMINISTRATIVO EN TLALPAN CON NÚMERO DE REGISTRO MA-05/230317-OPA-TLP-24/011015, Reglamento Interior de la Administración Pública del Distrito Federal.	VIABLE. El proyecto que se dictamina para consulta, al tratarse de actividades (TALLERES), que no requieren de autorizaciones por obra o cambio de uso de suelo, resulta VIABLE, aunque se recomienda una coordinación estrecha con las áreas de Protección Civil y de Gobierno y ajustarse a los protocolos para salvaguardar la integridad de las personas.	VIABLE. Al al financiero
99	IECM/DD14/0283	12-031	CUILOTEPEC II	Infraestructura	SEGUNDA FASE DE LA ENTREGA DE CALENTADORES SOLARES EN LA COLONIA.	LA ADQUISICIÓN E INSTALACIÓN DE LA SEGUNDA FASE DE CALENTADORES SOLARES PARA REPARTIR A LAS FAMILIAS QUE AÚN NO HAN RESULTADO BENEFICIARIAS DE ESTE PROGRAMA.	TODA LA COLONIA	VIABLE. MANUAL ADMINISTRATIVO DEL ÓRGANO POLÍTICO ADMINISTRATIVO EN TLALPAN CON NÚMERO DE REGISTRO MA-05/230317-OPA-TLP-24/011015, Reglamento Interior de la Administración Pública del Distrito Federal.	VIABLE. El proyecto que se dictamina para consulta se pretende ejecutar en una zona territorial con Uso de Suelo Urbano (PDDUT), con una zonificación (H3/30/B), identificado dentro de un área de la vía pública según el Programa Delegacional de Desarrollo Urbano de Tlalpan, considerado como un bien de dominio público de uso común propiedad del Gobierno de la Ciudad de México, en términos de lo establecido en los artículos 1, 2, 3, 4 fracción I, 16, fracción I, 19 y 20 fracción I, III y IV de la Ley de Régimen Patrimonial y del Servicio Público y que, al tratarse de una obra pública, se ajusta a lo establecido en el artículo 62 fracción VIII de Reglamento de Construcciones para el Distrito Federal, por lo tanto, el Proyecto es VIABLE.	VIABLE. Al al financiero
100	IECM/DD14/0284	12-031	CUILOTEPEC II	Infraestructura	DOTACIÓN DE TINACOS Y CISTERNAS A LAS FAMILIAS DE CUILOTEPEC II DE ACUERDO A SUS NECESIDADES.	LA ADQUISICIÓN Y EL REPARTO DE TINACOS DE 2500 LTS. EQUIPADOS Y DE CISTERNAS DE 5000 LTS. EQUIPADAS PARA REPARTIR A TODAS LAS FAMILIAS DE LA COLONIA CUILOTEPEC II.	TODA LA COLONIA	VIABLE. MANUAL ADMINISTRATIVO DEL ÓRGANO POLÍTICO ADMINISTRATIVO EN TLALPAN CON NÚMERO DE REGISTRO MA-05/230317-OPA-TLP-24/011015, Reglamento Interior de la Administración Pública del Distrito Federal.	VIABLE. El proyecto que se dictamina para consulta se pretende ejecutar en una zona territorial con Uso de Suelo Urbano (PDDUT), con una zonificación (H3/30/B), identificado dentro de un área de la vía pública según el Programa Delegacional de Desarrollo Urbano de Tlalpan, considerado como un bien de dominio público de uso común propiedad del Gobierno de la Ciudad de México, en términos de lo establecido en los artículos 1, 2, 3, 4 fracción I, 16, fracción I, 19 y 20 fracción I, III y IV de la Ley de Régimen Patrimonial y del Servicio Público y que, al tratarse de una obra pública, se ajusta a lo establecido en el artículo 62 fracción VIII de Reglamento de Construcciones para el Distrito Federal, por lo tanto, el Proyecto es VIABLE.	VIABLE. Al al financiero
101	IECM/DD14/0285	12-031	CUILOTEPEC II	Obras y servicios	INTRODUCCIÓN DEL DRENAJE EN LA CALLE AZTECAS POR AVENIDA BOSQUES.	APERTURA DEL PAVIMENTO DESDE AVENIDA BOSQUES, SUBIENDO POR AVENIDA AZTECAS Y LA INTRODUCCIÓN DEL TUBO DEL DRENAJE CON SUS RESPECTIVAS ALCANTARILLAS SEGÚN LAS NORMAS TÉCNICAS QUE RIGEN EN LA DELEGACIÓN TLALPAN.	AVENIDA BOSQUES Y CALLE AZTECAS	VIABLE. REVISAR SITUACIÓN NORMATIVA DE USO DE SUELO.	VIABLE. El proyecto que se dictamina para consulta se pretende ejecutar en una zona territorial con Uso de Suelo Urbano (PDDUT), con una zonificación (H3/30/B), identificado dentro de un área de la vía pública según el Programa Delegacional de Desarrollo Urbano de Tlalpan, considerado como un bien de dominio público de uso común propiedad del Gobierno de la Ciudad de México, en términos de lo establecido en los artículos 1, 2, 3, 4 fracción I, 16, fracción I, 19 y 20 fracción I, III y IV de la Ley de Régimen Patrimonial y del Servicio Público y que, al tratarse de una obra pública, se ajusta a lo establecido en el artículo 62 fracción VIII de Reglamento de Construcciones para el Distrito Federal, por lo tanto, el Proyecto es VIABLE.	VIABLE. Al al financiero
102	IECM/DD14/0286	12-031	CUILOTEPEC II	Actividades culturales	EQUIPAMIENTO PARA REALIZAR EVENTOS SOCIALES Y CULTURALES PÚBLICOS EN LA COMUNIDAD DE CUILOTEPEC II, LONAS Y POSTES, SILLAS, MESAS, EQUIPO DE SONIDO	LA ADQUISICIÓN DE DOS LONAS DE 25 (VEINTICINCO) METROS CUADRADOS DE 18 ONZAS O MÁS GRUESA, CON SUS RESPECTIVOS POSTES DE MÍNIMO 4 (CUATRO) METROS DE ALTURA, 50 SILLAS PLEGABLES Y 5 (CINCO) MESAS RESPECTIVAS PLEGABLES, UN PAR DE BOCINAS DE 4000 WATTS UN AMPLIFICADOR Y UN MICRÓFONO.	TONATHIU Y AZTECAS (ENTRONQUE)	VIABLE. MANUAL ADMINISTRATIVO DEL ÓRGANO POLÍTICO ADMINISTRATIVO EN TLALPAN CON NÚMERO DE REGISTRO MA-05/230317-OPA-TLP-24/011015, Reglamento Interior de la Administración Pública del Distrito Federal.	VIABLE. El proyecto que se dictamina para consulta, al tratarse de actividades (EQUIPAMIENTO LONAS), que no requieren de autorizaciones por obra o cambio de uso de suelo, resulta VIABLE, aunque se recomienda una coordinación estrecha con las áreas de Protección Civil y de Gobierno y ajustarse a los protocolos para salvaguardar la integridad de las personas.	VIABLE. Al al financiero
103	IECM/DD14/0287	12-046	FRESNO	Obras y servicios	DRENAJE PARA LA CALLE PROLONGACIÓN DE MATAMOROS ENTRE JACARANDAS Y TEPOZANES.	CONSTRUCCIÓN, IMPLEMENTACIÓN Y DESARROLLO DE OBRA PARA LA CALLE PROL. MATAMOROS ENTRE JACARANDAS Y TEPOZANES	PROLONGACIÓN MATAMOROS, JACARANDAS Y TEPOZANES	NO VIABLE. NO EXISTE PUNTO CERCANO DE DESCARGA.	NO VIABLE. El proyecto que se dictamina para consulta se pretende ejecutar en una zona territorial con zonificación (AV) área verde, según el Programa Delegacional de Desarrollo Urbano de Tlalpan, considerado por lo tanto, el Proyecto INVIABLE	VIABLE.
104	IECM/DD14/0288	12-046	FRESNO	Infraestructura	POSTES PARA RED ELÉCTRICA EN CALLE PROLONGACIÓN MATAMOROS ENTRE JACARANDAS Y TEPOZANES	ADQUISICIÓN E INSTALACIÓN DE POSTES PARA LA RED ELÉCTRICA EN LA CALLE PROLONGACIÓN DE MATAMOROS, ENTRE CALLE JACARANDAS Y CALLE TEPOZANES, COLONIA FRESNO	PROLONGACIÓN MATAMOROS, JACARANDAS Y TEPOZANES	VIABLE. CONSIDERAR NORMATIVIDAD DE C.F.E.	NO VIABLE. El proyecto que se dictamina para consulta se pretende ejecutar en una zona territorial con zonificación (AV) área verde, según el Programa Delegacional de Desarrollo Urbano de Tlalpan, considerado por lo tanto, el Proyecto INVIABLE	VIABLE.

105	IECM/DD14/0289	12-046	FRESNO	Infraestructura	CONSTRUCCIÓN, IMPLEMENTACIÓN Y DESARROLLO DE SALÓN DE USOS MÚLTIPLES PARA LA COLONIA EL FRESNO	CONSTRUCCIÓN, IMPLEMENTACIÓN Y DESARROLLO DE OBRA DE UN SALÓN DE USOS MÚLTIPLES PARA LOS HABITANTES DE LA COLONIA EL FRESNO, ENTRE C. PIRUL Y C. NOGAL A UN COSTADO DEL GIMNASIO AL AIRE LIBRE.	PIRUL Y NOGAL	VIABLE. PREDIO TIENE O NO CERTEZA JURÍDICA A FAVOR DE LA CDMX O LA DELAGCIÓN TLALPAN	NO VIABLE. El proyecto que se dictamina para consulta se pretende ejecutar en una zona territorial con zonificación (AV) área verde, según el Programa Delegacional de Desarrollo Urbano de Tlalpan, considerado por lo tanto, el Proyecto INVIABLE	VIABLE.
106	IECM/DD14/0290	12-046	FRESNO	Equipamiento urbano	CÁMARAS DE VIGILANCIA PARA LA CALLE PROLONGACIÓN DE MATAMOROS ENTRE JACARANDAS Y TEPOZANES.	ADQUISICIÓN E INSTALACIÓN DE CÁMARAS DE VIGILANCIA EN LA CALLE PROLONGACIÓN DE MATAMOROS, ENTRE CALLE JACARANDAS Y CALLE TEPOZANES COLONIA FRESNO	PROLONGACIÓN DE MATAMOROS, JACARANDAS Y TEPOZANES	VIABLE. MANUAL ADMINISTRATIVO DEL ÓRGANO POLÍTICO-ADMINISTRATIVO EN TLALPAN CON NÚMERO DE REGISTRO MA-05/230317-OPA-TLP-24/011015, Reglamento Interior de la Administración Pública del Distrito Federal.	VIABLE. El proyecto que se propone es Viable, condicionado a cámaras de circuito cerrado conectadas a un centro de grabación operado por la ciudadanía con el objetivo de aportar pruebas en caso de algún tipo de ilícito, lo anterior en virtud de que la operación, el manejo y la coordinación del sistema de cámaras de seguridad es una atribución del CENTRO DE COMANDO, CONTROL, CÓMPUTO, COMUNICACIONES Y CONTACTO CIUDADANO DE LA CIUDAD DE MÉXICO, creado mediante decreto de fecha 22 de junio del 2009.	VIABLE. Al financiero
107	IECM/DD14/0291	12-046	FRESNO	Obras y servicios	PAVIMENTACIÓN DE CALLE PROLONGACIÓN MATAMOROS ENTRE JACARANDAS Y TEPOZANES.	MANTENIMIENTO, REPARACIÓN Y ACONDICIONAMIENTO DE LA CALLE PROLONGACIÓN MATAMOROS ENTRE JACARANDAS Y TEPOZANES	PROLONGACIÓN DE MATAMOROS, JACARANDAS Y TEPOZANES	VIABLE. REVISAR SITUACIÓN NORMATIVA DE USO DE SUELO.	NO VIABLE. El proyecto que se dictamina para consulta se pretende ejecutar en una zona territorial con zonificación (AV) área verde, según el Programa Delegacional de Desarrollo Urbano de Tlalpan, considerado por lo tanto, el Proyecto INVIABLE	VIABLE.
108	IECM/DD14/0292	12-030	CUCHILLA DE PADIERNA	Equipamiento urbano	JUEGOS INFANTILES EN DZIBALCHEN ESQUINA COPAINALA	ADQUISICIÓN Y COLOCACIÓN DE JUEGOS INFANTILES EN CALLE DZIBALCHEN ESQUINA COPAINALA	DZIBALCHEN Y ESQUINA COPAINALA	NO VIABLE. ESPACIO INSUFICIENTE; EL PROYECTO DEBE CUMPLIR CON LA NORMA TÉCNICA COMPLEMENTARIA PARA EL PROYECTO ARQUITECTÓNICO DEL REGLAMENTO DE CONSTRUCCIONES DEL DISTRITO FEDERAL.	NO VIABLE. El proyecto que se dictamina para consulta se pretende ejecutar en una zona territorial con Uso de Suelo Urbano (PDDUT), con una zonificación (H3/30/B) Y SE IDENTIFICA COMO UNA VIALIDAD el Proyecto es INVIABLE	VIABLE.
109	IECM/DD14/0293	12-030	CUCHILLA DE PADIERNA	Infraestructura	RESUMIDERO PARA AGUA PLUVIAL EN CALLE CHAPULTENANGO ESQUINA COPAINALA.	CONSTRUCCIÓN Y MANTENIMIENTO DE RESUMIDERO EN CALLE CHAPULTENANGO ESQUINA COPAINALA.	CHAPULTENANGO Y ESQUINA COPAINALA	VIABLE. MANUAL ADMINISTRATIVO DEL ÓRGANO POLÍTICO-ADMINISTRATIVO EN TLALPAN CON NÚMERO DE REGISTRO MA-05/230317-OPA-TLP-24/011015, Reglamento Interior de la Administración Pública del Distrito Federal.	VIABLE. El proyecto que se dictamina para consulta se pretende ejecutar en una zona territorial con Uso de Suelo Urbano (PDDUT), con una zonificación (H3/30/B), identificado dentro de un área de la vía pública según el Programa Delegacional de Desarrollo Urbano de Tlalpan, considerado como un bien de dominio público de uso común propiedad del Gobierno de la Ciudad de México, en términos de lo establecido en los artículos 1, 2, 3, 4 fracción I, 16, fracción I, 19 y 20 fracción I, III y IV de la Ley de Régimen Patrimonial y del Servicio Público y que, al tratarse de una obra pública, se ajusta a lo establecido en el artículo 62 fracción VIII de Reglamento de Construcciones para el Distrito Federal, por lo tanto, el Proyecto es VIABLE.	VIABLE. Al financiero
110	IECM/DD14/0294	12-086	LOMAS HIDALGO	Equipamiento urbano	APLANADO Y PINTURA DE FACHADAS EN TODA LA COLONIA	APLANADO Y PINTADO DE LAS FACHADAS CON APLANO LISO Y PINTURA DE BUENA CALIDAD, TOMANDO EN CUENTA LAS FACHADAS QUE MÁS LO NECESITAN.	TODA LA COLONIA	VIABLE. MANUAL ADMINISTRATIVO DEL ÓRGANO POLÍTICO-ADMINISTRATIVO EN TLALPAN CON NÚMERO DE REGISTRO MA-05/230317-OPA-TLP-24/011015, Reglamento Interior de la Administración Pública del Distrito Federal.	VIABLE. El proyecto que se dictamina para consulta se pretende ejecutar en una zona territorial con Uso de Suelo Urbano (PDDUT), con una zonificación (H3/30/B), identificado dentro de un área de la vía pública según el Programa Delegacional de Desarrollo Urbano de Tlalpan, considerado como un bien de dominio público de uso común propiedad del Gobierno de la Ciudad de México, en términos de lo establecido en los artículos 1, 2, 3, 4 fracción I, 16, fracción I, 19 y 20 fracción I, III y IV de la Ley de Régimen Patrimonial y del Servicio Público y que, al tratarse de una obra pública, se ajusta a lo establecido en el artículo 62 fracción VIII de Reglamento de Construcciones para el Distrito Federal, por lo tanto, el Proyecto es VIABLE.	VIABLE. Al financiero
111	IECM/DD14/0295	12-086	LOMAS HIDALGO	Obras y servicios	REENCARPETADO DE CALLE CARLOS DARWIN CON HIDROCONCRETO	REENCARPETAR LA CALLE CARLOS DARWIN HASTA DÓNDE ALCE EL PRESUPUESTO CON HIDROCONCRETO, DÁNDOLE PREFERENCIA A LOS TRAMOS MÁS BACHEADOS.	CARLOS DARWIN, FERROCARRIL DE CUERNAVACA Y FIGARO	VIABLE. MANUAL ADMINISTRATIVO DEL ÓRGANO POLÍTICO-ADMINISTRATIVO EN TLALPAN CON NÚMERO DE REGISTRO MA-05/230317-OPA-TLP-24/011015, Reglamento Interior de la Administración Pública del Distrito Federal.	VIABLE. El proyecto que se dictamina para consulta se pretende ejecutar en una zona territorial con Uso de Suelo Urbano (PDDUT), con una zonificación (H3/30/B), identificado dentro de un área de la vía pública según el Programa Delegacional de Desarrollo Urbano de Tlalpan, considerado como un bien de dominio público de uso común propiedad del Gobierno de la Ciudad de México, en términos de lo establecido en los artículos 1, 2, 3, 4 fracción I, 16, fracción I, 19 y 20 fracción I, III y IV de la Ley de Régimen Patrimonial y del Servicio Público y que, al tratarse de una obra pública, se ajusta a lo establecido en el artículo 62 fracción VIII de Reglamento de Construcciones para el Distrito Federal, por lo tanto, el Proyecto es VIABLE.	VIABLE. Al financiero
112	IECM/DD14/0296	12-086	LOMAS HIDALGO	Obras y servicios	DRENAJE EN CALLE HECELCHAKAN ENTRE AMANTENANGO Y CARLOS DARWIN	DRENAJE EN CALLE HECELCHAKAN CONSIDERANDO LA CERRADA HECELCHAKAN ENTRE AMANTENANGO Y CARLOS DARWIN. EXISTEN TOMAS EN AMANTENANGO Y CARLOS DARWIN.	HECELCHAKAN, AMANTENANGO Y CARLOS DARWIN	NO VIABLE. NO EXISTE PUNTO CERCANO DE DESCARGA.	VIABLE. El proyecto que se dictamina para consulta se pretende ejecutar en una zona territorial con Uso de Suelo Urbano (PDDUT), con una zonificación (H3/30/B), identificado dentro de un área de la vía pública según el Programa Delegacional de Desarrollo Urbano de Tlalpan, considerado como un bien de dominio público de uso común propiedad del Gobierno de la Ciudad de México, en términos de lo establecido en los artículos 1, 2, 3, 4 fracción I, 16, fracción I, 19 y 20 fracción I, III y IV de la Ley de Régimen Patrimonial y del Servicio Público y que, al tratarse de una obra pública, se ajusta a lo establecido en el artículo 62 fracción VIII de Reglamento de Construcciones para el Distrito Federal, por lo tanto, el Proyecto es VIABLE.	VIABLE.

113	IECM/DD14/0297	12-119	PEDREGAL DE SN NICOLAS 3A SECC	Equipamiento urbano	JUEGOS INFANTILES EN LA CALLE TENOSIQUE ENTRE FFCC DE CUERNAVACA Y YAXCABA	ADQUIRIR E INSTALAR JUEGOS INFANTILES PARA LA CALLE TENOSIQUE ENTRE FFCC DE CUERNAVACA Y YAXCABA A LA ORILLA DE LA CICLOPISTA.	TENOSIQUE, FERROCARRIL DE CUERNAVACA Y YAXCABA	VIABLE. MANUAL ADMINISTRATIVO DEL ÓRGANO POLÍTICO ADMINISTRATIVO EN TLALPAN CON NÚMERO DE REGISTRO MA-05/230317-OPA-TLP-24/011015, Reglamento Interior de la Administración Pública del Distrito Federal.	NO VIABLE. El proyecto que se dictamina para consulta se pretende ejecutar en una zona territorial, identificado dentro de un área de la vía pública según el Programa Delegacional de Desarrollo Urbano de Tlalpan, CICLOPISTA) NO se ajusta a lo establecido en el artículo 62 fracción VIII de Reglamento de Construcciones para el Distrito Federal, por lo tanto, el Proyecto es INVIABLE	VIABLE. Al a financiero
114	IECM/DD14/0298	12-117	PEDREGAL DE SN NICOLAS 1A SECC	Equipamiento urbano	TECHADO DE LA PLAZA CIVICA EN AV. CHICOASEN ENTRE CHEMAX Y SINANCHE	ADQUIRIR E INSTALAR TECHADO PARA LA PLAZA CIVICA UBICADA EN AV. CHICOASEN ENTRE CHEMAX Y SINANCHE DONDE SE REALIZAN ACTIVIDADES AL AIRE LIBRE	AV. CHICOASEN, CHEMAX Y SINANCHE	VIABLE. MANUAL ADMINISTRATIVO DEL ÓRGANO POLÍTICO ADMINISTRATIVO EN TLALPAN CON NÚMERO DE REGISTRO MA-05/230317-OPA-TLP-24/011015, Reglamento Interior de la Administración Pública del Distrito Federal.	VIABLE. El proyecto que se dictamina para consulta se pretende ejecutar en una zona territorial con Uso de Suelo Urbano (PDDUT), con una zonificación (E3/30), en un espacio donde se prestan Servicios Públicos, considerado como un bien de dominio público de uso común propiedad del Gobierno de la Ciudad de México, en términos de lo establecido en los artículos 1, 2, 3, 4 fracción I, 16, fracción II y III, 19 de la Ley de Régimen Patrimonial y del Servicio Público y que, al tratarse de una obra pública, se ajusta a lo establecido en el artículo 62 fracción VIII de Reglamento de Construcciones para el Distrito Federal, por lo tanto el proyecto es VIABLE.	VIABLE. Al a financiero
115	IECM/DD14/0299	12-046	FRESNO	Equipamiento urbano	ADQUISICIÓN E INSTALACIÓN DE CALENTADORES SOLARES EN LA COLONIA FRESNO	ADQUISICIÓN E INSTALACIÓN DE CALENTADORES SOLARES PARA LAS VIVIENDAS DE LA COLONIA FRESNO QUE CUENTEN CON LOS REQUERIMIENTOS.	TODA LA COLONIA	VIABLE. MANUAL ADMINISTRATIVO DEL ÓRGANO POLÍTICO ADMINISTRATIVO EN TLALPAN CON NÚMERO DE REGISTRO MA-05/230317-OPA-TLP-24/011015, Reglamento Interior de la Administración Pública del Distrito Federal.	VIABLE. El proyecto que se propone para consulta ciudadana se pretende ejecutar en una zona (AV AREA VERDE) sin embargo, al tratarse de un proyecto que incluye el uso de tecnologías sustentables o que no representan un impacto directo sobre el suelo, resulta compatible con lo establecido en la Tabla de Usos de Suelo del Programa General de Ordenamiento Ecológico vigente para la Ciudad de México y la Ley Ambiental de Protección a la Tierra del Distrito Federal, así como o establecido en los artículos 8, 12 y 13 del Reglamento de Impacto Ambiental y Riesgo vigente, en relación con lo establecido en los Lineamientos Generales para el Uso del Suelo y la Conservación de Los Recursos Naturales del Programa General de Ordenamiento Ecológico, por lo tanto, el proyecto es VIABLE.	VIABLE. Al a financiero
116	IECM/DD14/0300	12-013	BELVEDERE	Prevención del delito	INSTALACIÓN DE CÁMARAS DE VIDEO VIGILANCIA SOBRE CHICOASEN.	INSTALACIÓN DE CÁMARAS DE VIDEO VIGILANCIA PARA LA CALLE CHICOASEN DESDE LA CALLE TROYA PASANDO POR LA C. ESPARTA Y FINALIZANDO EN LA CALLE NIZUC, INSTALADAS A AMBOS LADOS DE LA CALLE PARA CUIDARNOS ENTRE VECINOS.	CHICOASEN, TROYA, ESPARTA Y NIZUC	VIABLE. MANUAL ADMINISTRATIVO DEL ÓRGANO POLÍTICO ADMINISTRATIVO EN TLALPAN CON NÚMERO DE REGISTRO MA-05/230317-OPA-TLP-24/011015, Reglamento Interior de la Administración Pública del Distrito Federal.	VIABLE. El proyecto que se propone es Viable, condicionado a cámaras de circuito cerrado conectadas a un centro de grabación operado por la ciudadanía con el objetivo de aportar pruebas en caso de algún tipo de ilícito, lo anterior en virtud de que la operación, el manejo y la coordinación del sistema de cámaras de seguridad es una atribución del CENTRO DE COMANDO, CONTROL, CÓMPUTO, COMUNICACIONES Y CONTACTO CIUDADANO DE LA CIUDAD DE MÉXICO, creado mediante decreto de fecha 22 de junio del 2009.	VIABLE. Al a financiero
117	IECM/DD14/0301	12-080	LOMAS DE CUILOTEPEC	Equipamiento urbano	ADQUISICIÓN E INSTALACIÓN DE TINACOS PARA LA CALLE JACARANDAS O CAIMITOS.	CONSISTE EN ALMACENAR AGUA, ES INSUFICIENTE LA PONEN UNA VEZ POR SEMANA.	JACARANDAS O CAIMITOS, VIALIDAD TOTOLAPAN Y CERRADA DE GUINALDA	VIABLE. MANUAL ADMINISTRATIVO DEL ÓRGANO POLÍTICO ADMINISTRATIVO EN TLALPAN CON NÚMERO DE REGISTRO MA-05/230317-OPA-TLP-24/011015, Reglamento Interior de la Administración Pública del Distrito Federal.	VIABLE. El proyecto que se propone para consulta ciudadana se pretende ejecutar en una zona territorial con Uso de Suelo de Conservación (PGOEFD), FORESTAL DE PROTECCION ESPECIAL con una zonificación (PE) sin embargo, al tratarse de un proyecto que incluye el uso de tecnologías sustentables o que no representan un impacto directo sobre el suelo, resulta compatible con lo establecido en la Tabla de Usos de Suelo del Programa General de Ordenamiento Ecológico vigente para la Ciudad de México y la Ley Ambiental de Protección a la Tierra del Distrito Federal, así como o establecido en los artículos 8, 12 y 13 del Reglamento de Impacto Ambiental y Riesgo vigente, en relación con lo establecido en los Lineamientos Generales para el Uso del Suelo y la Conservación de Los Recursos Naturales del Programa General de Ordenamiento Ecológico, por lo tanto, el proyecto es VIABLE.	VIABLE. Al a financiero
118	IECM/DD14/0302	12-198	VISTAS DEL PEDREGAL	Obras y servicios	RETIRO DE CASCAJO EN CALLE EJIDAL	SE SOLICITA RETIRAR EL CASCAJO DE LA CALLE EJIDAL HASTA AVENIDA TOTOLAPAN Y HOJARASCA.	EJIDAL, AV. BOSQUES DEL PEDREGAL Y HOJARASCA	VIABLE. MANUAL ADMINISTRATIVO DEL ÓRGANO POLÍTICO ADMINISTRATIVO EN TLALPAN CON NÚMERO DE REGISTRO MA-05/230317-OPA-TLP-24/011015, Reglamento Interior de la Administración Pública del Distrito Federal.	VIABLE. El proyecto que se dictamina para consulta, al tratarse de actividades (LIMPIEZA), que no requieren de autorizaciones por obra o cambio de uso de suelo, resulta VIABLE, aunque se recomienda una coordinación estrecha con las áreas de Protección Civil y de Gobierno y ajustarse a los protocolos para salvaguardar la integridad de las personas.	VIABLE. Al a financiero

119	IECM/DD14/0303	12-158	SAN NICOLAS II	Infraestructura	ADQUISICIÓN E INSTALACIÓN DE LUMINARIAS DE POSTES CORTAS EN CERRO DEL COFRE	ADQUISICIÓN E INSTALACIÓN DE LUMINARIAS DE POSTES CORTOS A LO LARGO DE LA CALLE CERRO DEL COFRE ENTRE CALLES CERRO DE LAS PALMAS Y PLAN DE LA MAQUINA	CERRO DEL COFRE, CERRO DE LAS PALOMAS, PLAN DE LA MAQUINA Y PICACHO AJUSCO	VIABLE. MANUAL ADMINISTRATIVO DEL ÓRGANO POLÍTICO ADMINISTRATIVO EN TLALPAN CON NÚMERO DE REGISTRO MA-05/230317-OPA-TLP-24/011015, Reglamento Interior de la Administración Pública del Distrito Federal.	NO VIABLE. El proyecto que se propone para consulta ciudadana se pretende ejecutar en una zona territorial con Uso de Suelo de Conservación (PGOEDF) FORESTAL DE PROTECCIÓN ESPECIAL, con una zonificación (PE), para lo cual requieren previamente la Autorización en Materia de Impacto Ambiental expedida por la Dirección General de Regulación Ambiental de la Secretaría del Medio Ambiente, como lo establece el artículo 6 del Reglamento de Impacto Ambiental y Riesgo, mediante la presentación de un Estudio de Impacto Ambiental para la Evaluación por parte de la misma dependencia, en términos del Artículo 44 y 46 de la Ley Ambiental de Protección a la Tierra en el Distrito Federal. Además de lo anterior los Lineamientos Generales para el Uso de Suelo y la Conservación de los Recursos Naturales del Programa General de Ordenamiento Ecológico Programa establece que las obras o actividades que se pretendan realizar no tendrán un Uso Habitacional, en razón de lo anterior, dicho proyecto es INVIABLE.	VIABLE.
120	IECM/DD14/0304	12-080	LOMAS DE CUILOTEPEC	Infraestructura	LUMINARIAS DE 7.5 METROS DE ALTURA EN CALLE CEDROS.	SE SOLICITAN LUMINARIAS DE 7.5 METROS DE ALTURA PARA LAS CALLES CEDROS ENTRE ROBLE Y TETIZ COLONIA LOMAS DE CUILOTEPEC	CEDROS, ROBLE Y TETIZ	VIABLE. MANUAL ADMINISTRATIVO DEL ÓRGANO POLÍTICO ADMINISTRATIVO EN TLALPAN CON NÚMERO DE REGISTRO MA-05/230317-OPA-TLP-24/011015, Reglamento Interior de la Administración Pública del Distrito Federal.	VIABLE. El proyecto que se dictamina para consulta se pretende ejecutar en una zona territorial con Uso de Suelo Urbano (PDDUT), con una zonificación (H3/30/B), identificado dentro de un área de la vía pública según el Programa Delegacional de Desarrollo Urbano de Tlalpan, considerado como un bien de dominio público de uso común propiedad del Gobierno de la Ciudad de México, en términos de lo establecido en los artículos 1, 2, 3, 4 fracción I, 16, fracción I, 19 y 20 fracción I, III y IV de la Ley de Régimen Patrimonial y del Servicio Público y que, al tratarse de una obra pública, se ajusta a lo establecido en el artículo 62 fracción VIII de Reglamento de Construcciones para el Distrito Federal, por lo tanto, el Proyecto es VIABLE.	VIABLE. Al financiero
121	IECM/DD14/0305	12-013	BELVEDERE	Infraestructura	TINACOS CISTERNA DE 5000 LITROS PARA CASAS QUE NO CUENTEN CON CISTERNA, EN LA CALLE ESPARTA.	LA COMPRA Y REPARTO DE TINACOS CISTERNA PARA LAS CASAS QUE NO CUENTEN CON CISTERNA DE CONCRETO Y NO HAYAN RECIBIDO UN TINACO	ESPARTA, CHICOASEN A HOPELCHEN	VIABLE. MANUAL ADMINISTRATIVO DEL ÓRGANO POLÍTICO ADMINISTRATIVO EN TLALPAN CON NÚMERO DE REGISTRO MA-05/230317-OPA-TLP-24/011015, Reglamento Interior de la Administración Pública del Distrito Federal.	VIABLE. El proyecto que se dictamina para consulta se pretende ejecutar en una zona territorial con Uso de Suelo Urbano (PDDUT), con una zonificación (H3/30/B), identificado dentro de un área de la vía pública según el Programa Delegacional de Desarrollo Urbano de Tlalpan, considerado como un bien de dominio público de uso común propiedad del Gobierno de la Ciudad de México, en términos de lo establecido en los artículos 1, 2, 3, 4 fracción I, 16, fracción I, 19 y 20 fracción I, III y IV de la Ley de Régimen Patrimonial y del Servicio Público y que, al tratarse de una obra pública, se ajusta a lo establecido en el artículo 62 fracción VIII de Reglamento de Construcciones para el Distrito Federal, por lo tanto, el Proyecto es VIABLE.	VIABLE. Al financiero
122	IECM/DD14/0306	12-080	LOMAS DE CUILOTEPEC	Obras y servicios	LIMPIEZA DE CALLES Y BANQUETAS (RECOGER CASCAJO, ESCOMBRO, AUTOS CHATARRA) CEDROS, ROBLE, TOTOLLOAPAN Y TETIZ	CONSISTE EN LA LIMPIEZA DE LA COLONIA PRINCIPALMENTE DE ESCOMBROS Y CASCAJO, CARROS ABANDONADOS.	CEDRO, ROBLE, TOTOLLOAPAN Y TETIZ	VIABLE. MANUAL ADMINISTRATIVO DEL ÓRGANO POLÍTICO ADMINISTRATIVO EN TLALPAN CON NÚMERO DE REGISTRO MA-05/230317-OPA-TLP-24/011015, Reglamento Interior de la Administración Pública del Distrito Federal.	VIABLE. El proyecto que se dictamina para consulta, al tratarse de actividades (LIMPIEZA), que no requieren de autorizaciones por obra o cambio de uso de suelo, resulta VIABLE, aunque se recomienda una coordinación estrecha con las áreas de Protección Civil y de Gobierno y ajustarse a los protocolos para salvaguardar la integridad de las personas.	VIABLE. Al financiero
123	IECM/DD14/0307	12-100	MIRADOR I	Actividades culturales	RENOVACIÓN BIBLIOTECA DE COLONIA MIRADOR I IZTAPAPALOT EN LA ESQUINA DE LIRIOS Y AZUCENAS	RENOVACIÓN DEL INMUEBLE, DOTACIÓN DE LIBROS Y COORDINACIÓN DE ACTIVIDADES CULTURALES. APLICACIÓN DE LOS SERVICIOS PARA LLEVAR LA INFORMACIÓN CON QUE LIBROS CUENTA LA BIBLIOTECA, ADEMÁS A TRAVÉS DE INTERNET ABRIR EL HORIZONTE DE LA INVESTIGACIÓN, SOBRE TODO A LOS NIÑOS.	LIROS ESQUINA AZUCENAS (FRENTE AL CENTRO COMUNITARIO)	VIABLE. MANUAL ADMINISTRATIVO DEL ÓRGANO POLÍTICO ADMINISTRATIVO EN TLALPAN CON NÚMERO DE REGISTRO MA-05/230317-OPA-TLP-24/011015, Reglamento Interior de la Administración Pública del Distrito Federal.	VIABLE. (SERVICIOS PÚBLICOS) El proyecto que se dictamina para consulta se pretende ejecutar en una zona territorial con Uso de Suelo Urbano (PDDUT), con una zonificación (H3/30/B), en un espacio donde se prestan Servicios Públicos, considerado como un bien de dominio público de uso común propiedad del Gobierno de la Ciudad de México, en términos de lo establecido en los artículos 1, 2, 3, 4 fracción I, 16, fracción II y III, 19 de la Ley de Régimen Patrimonial y del Servicio Público y que, al tratarse de una obra pública, se ajusta a lo establecido en el artículo 62 fracción VIII de Reglamento de Construcciones para el Distrito Federal, por lo tanto el proyecto es VIABLE.	VIABLE. Al financiero
124	IECM/DD14/0308	12-013	BELVEDERE	Equipamiento urbano	CALENTADORES SOLARES PARA LA COLONIA BELVEDERE EN CALLE VENUSIA, PROLONGACIÓN BECAL Y PELOPONESO.	INSTALACIÓN DE CALENTADORES SOLARES PARA LA COLONIA BELVEDERE, INICIANDO EN LA CALLE VENUSIA, PROLONGACIÓN BECAL Y PELOPONESO.	VENUSIA, PROLONGACIÓN BECAL Y PELOPONESO (ENTRE EL JARDIN DE NIÑOS NEZCATILOYAN Y LA PREPA)	VIABLE. MANUAL ADMINISTRATIVO DEL ÓRGANO POLÍTICO ADMINISTRATIVO EN TLALPAN CON NÚMERO DE REGISTRO MA-05/230317-OPA-TLP-24/011015, Reglamento Interior de la Administración Pública del Distrito Federal.	VIABLE. El proyecto que se dictamina para consulta se pretende ejecutar en una zona territorial con Uso de Suelo Urbano (PDDUT), con una zonificación (H3/30/B), identificado dentro de un área de la vía pública según el Programa Delegacional de Desarrollo Urbano de Tlalpan, considerado como un bien de dominio público de uso común propiedad del Gobierno de la Ciudad de México, en términos de lo establecido en los artículos 1, 2, 3, 4 fracción I, 16, fracción I, 19 y 20 fracción I, III y IV de la Ley de Régimen Patrimonial y del Servicio Público y que, al tratarse de una obra pública, se ajusta a lo establecido en el artículo 62 fracción VIII de Reglamento de Construcciones para el Distrito Federal, por lo tanto, el Proyecto es VIABLE.	VIABLE. Al financiero

125	IECM/DD14/0309	12-013	BELVEDERE	Equipamiento urbano	ACONDICIONAMIENTO DEL AUDITORIO "TOCHAN" DEL CENTRO CULTURAL DE ARTES Y OFICIOS CASA DEL PUEBLO CALLE BOCHIL.	PROYECTO MODULAR PARA EL MEJORAMIENTO Y ACONDICIONAMIENTO DEL AUDITORIO DEL CENTRO CULTURAL UBICADO EN LA CALLE BOCHIL MZ. 116 LT. 4 COLONIA BELVEDERE	BOCHIL, PELOPONESO Y YOBAIN	VIABLE. MANUAL ADMINISTRATIVO DEL ÓRGANO POLÍTICO ADMINISTRATIVO EN TLALPÁN CON NÚMERO DE REGISTRO MA-05/230317-OPA-TLP-24/011015, Reglamento Interior de la Administración Pública del Distrito Federal.	VIABLE. (SERVICIOS PÚBLICOS) El proyecto que se dictamina para consulta se pretende ejecutar en una zona territorial con Uso de Suelo Urbano (PDDUT), con una zonificación (E3/30/8), en un espacio donde se prestan Servicios Públicos, considerado como un bien de dominio público de uso común propiedad del Gobierno de la Ciudad de México, en términos de lo establecido en los artículos 1, 2, 3, 4 fracción I, 16, fracción II y III, 19 de la Ley de Régimen Patrimonial y del Servicio Público y que, al tratarse de una obra pública, se ajusta a lo establecido en el artículo 62 fracción VIII de Reglamento de Construcciones para el Distrito Federal, por lo tanto el proyecto es VIABLE.	VIABLE. Al financiero
126	IECM/DD14/0310	12-022	CHIMILLI	Infraestructura	PARABÚS CON ILUMINACIÓN Y SEMAFORO PARA EL KM. 7,200 DE LA CARRETERA PICACHO AIJUSCO	PARABÚS METÁLICO PARA 6 PERSONAS CON ASIENTOS, TECHO E ILUMINACIÓN Y UN SEMÁFORO VEHICULAR PARA REGULAR EL FLUJO EN EL ENTRONQUE EN CARRETERA PICACHO AIJUSCO Y CALLE JACARANDAS.	CARRETERA PICACHO AIJUSCO KM 7,200 Y JACARANDAS	VIABLE. MANUAL ADMINISTRATIVO DEL ÓRGANO POLÍTICO ADMINISTRATIVO EN TLALPÁN CON NÚMERO DE REGISTRO MA-05/230317-OPA-TLP-24/011015, Reglamento Interior de la Administración Pública del Distrito Federal.	VIABLE. El proyecto que se dictamina para consulta se pretende ejecutar en una zona territorial con Uso de Suelo Urbano (PDDUT), con una zonificación (H3/30/8), identificado dentro de un área de la vía pública según el Programa Delegacional de Desarrollo Urbano de Tlalpán, considerado como un bien de dominio público de uso común propiedad del Gobierno de la Ciudad de México, en términos de lo establecido en los artículos 1, 2, 3, 4 fracción I, 16, fracción I, 19 y 20 fracción I, III y IV de la Ley de Régimen Patrimonial y del Servicio Público y que, al tratarse de una obra pública, se ajusta a lo establecido en el artículo 62 fracción VIII de Reglamento de Construcciones para el Distrito Federal, por lo tanto, el Proyecto es VIABLE.	VIABLE. Al financiero
127	IECM/DD14/0311	12-079	LOMAS ALTAS DE PADIERNA SUR	Actividades culturales	TALLERES Y ACTIVIDADES RECREATIVAS PARA NIÑOS(AS) DE 3 A 15 AÑOS.	PASEOS CULTURALES RECREATIVOS (MUSEOS, TEATROS, CINE Y PASEOS AL AIRE LIBRE)	TODA LA COLONIA	VIABLE. MANUAL ADMINISTRATIVO DEL ÓRGANO POLÍTICO ADMINISTRATIVO EN TLALPÁN CON NÚMERO DE REGISTRO MA-05/230317-OPA-TLP-24/011015, Reglamento Interior de la Administración Pública del Distrito Federal.	VIABLE. El proyecto que se dictamina para consulta, al tratarse de actividades (artísticas, culturales), que no requieren de autorizaciones por obra o cambio de uso de suelo, resulta VIABLE, aunque se recomienda una coordinación estrecha con las áreas de Protección Civil y de Gobierno y ajustarse a los protocolos para salvaguardar la integridad de las personas.	VIABLE. Al financiero
128	IECM/DD14/0312	12-079	LOMAS ALTAS DE PADIERNA SUR	Equipamiento urbano	CÁMARAS DE VIGILANCIA PARA LA COLONIA LOMAS ALTAS DE PADIERNA SUR	ADQUIRIR E INSTALAR CÁMARAS DE VIGILANCIA EN PUNTOS ESTRATÉGICOS DE LA COLONIA LOMAS ALTAS DE PADIERNA SUR.	TODA LA COLONIA	VIABLE. MANUAL ADMINISTRATIVO DEL ÓRGANO POLÍTICO ADMINISTRATIVO EN TLALPÁN CON NÚMERO DE REGISTRO MA-05/230317-OPA-TLP-24/011015, Reglamento Interior de la Administración Pública del Distrito Federal.	VIABLE. El proyecto que se propone es Viable, condicionado a cámaras de circuito cerrado conectadas a un centro de grabación operado por la ciudadanía con el objetivo de aportar pruebas en caso de algún tipo de ilícito, lo anterior en virtud de que la operación, el manejo y la coordinación del sistema de cámaras de seguridad es una atribución del CENTRO DE COMANDO, CONTROL, CÓMPUTO, COMUNICACIONES Y CONTACTO CIUDADANO DE LA CIUDAD DE MÉXICO, creado mediante decreto de fecha 22 de junio del 2009.	VIABLE. Al financiero
129	IECM/DD14/0313	12-171	TEPETONGO	Actividades recreativas	PASEOS FORÁNEOS PARA ADULTOS MAYORES EN EL GRUPO SAMIDURIA EN TEPETONGO	LOS PASEOS DEBEN INCLUIR TRANSPORTE ALIMENTACIÓN Y HOSPEDAJE DE CADA UNO DE LOS CIUDADANOS.	TODA LA COLONIA	VIABLE. MANUAL ADMINISTRATIVO DEL ÓRGANO POLÍTICO ADMINISTRATIVO EN TLALPÁN CON NÚMERO DE REGISTRO MA-05/230317-OPA-TLP-24/011015, Reglamento Interior de la Administración Pública del Distrito Federal.	VIABLE. Habitacional. Ley Ambiental de Protección a la Tierra en el Distrito Federal Distrito Federal; Programa Delegacional de Desarrollo Urbano para la Delegación Tlalpán, publicado en la Gaceta Oficial del Distrito Federal el 13 de agosto de 2010.	VIABLE. Al financiero
130	IECM/DD14/0314	12-171	TEPETONGO	Equipamiento urbano	FILTROS DE AGUA POTABLE PARA LA COCINA EN TEPETONGO	ADQUISICIÓN, INSTALACIÓN Y REPARACIÓN DE UN FILTRO DE AGUA POTABLE POR LOTE EN LA COLONIA TEPETONGO	TODA LA COLONIA	VIABLE. MANUAL ADMINISTRATIVO DEL ÓRGANO POLÍTICO ADMINISTRATIVO EN TLALPÁN CON NÚMERO DE REGISTRO MA-05/230317-OPA-TLP-24/011015, Reglamento Interior de la Administración Pública del Distrito Federal.	VIABLE. Habitacional. Ley Ambiental de Protección a la Tierra en el Distrito Federal Distrito Federal; Programa Delegacional de Desarrollo Urbano para la Delegación Tlalpán, publicado en la Gaceta Oficial del Distrito Federal el 13 de agosto de 2010.	VIABLE. Al financiero
131	IECM/DD14/0315	12-162	SANTISIMA TRINIDAD	Equipamiento urbano	LAMPARAS LED PARA FACHADA PARA LA COLONIA SANTISIMA TRINIDAD	ADQUISICIÓN E INSTALACIÓN DE UNA LAMPARA LED POR DOMICILIO EN LA COLONIA SANTISIMA TRINIDAD	TODA LA COLONIA	VIABLE. MANUAL ADMINISTRATIVO DEL ÓRGANO POLÍTICO ADMINISTRATIVO EN TLALPÁN CON NÚMERO DE REGISTRO MA-05/230317-OPA-TLP-24/011015, Reglamento Interior de la Administración Pública del Distrito Federal.	VIABLE. Habitacional. Ley Ambiental de Protección a la Tierra en el Distrito Federal Distrito Federal; Programa Delegacional de Desarrollo Urbano para la Delegación Tlalpán, publicado en la Gaceta Oficial del Distrito Federal el 13 de agosto de 2010.	VIABLE. Al financiero
132	IECM/DD14/0316	12-162	SANTISIMA TRINIDAD	Equipamiento urbano	ADQUISICIÓN Y REPARTICIÓN DE FILTROS DE AGUA POTABLE PARA COCINA DE TODA LA COLONIA	ADQUISICIÓN Y REPARTICIÓN DE MANERA ALEATORIA DE FILTROS DE AGUA POTABLE PARA LOS CIUDADANOS Y HABITANTES DE TODA LA COLONIA CON LAS CARACTERÍSTICAS FILTROS DE AGUA PARA LA COCINA DE LA COMUNIDAD.	TODA LA COLONIA	VIABLE. MANUAL ADMINISTRATIVO DEL ÓRGANO POLÍTICO ADMINISTRATIVO EN TLALPÁN CON NÚMERO DE REGISTRO MA-05/230317-OPA-TLP-24/011015, Reglamento Interior de la Administración Pública del Distrito Federal.	VIABLE. Habitacional. Ley Ambiental de Protección a la Tierra en el Distrito Federal Distrito Federal; Programa Delegacional de Desarrollo Urbano para la Delegación Tlalpán, publicado en la Gaceta Oficial del Distrito Federal el 13 de agosto de 2010.	VIABLE. Al financiero
133	IECM/DD14/0317	12-211	LOMAS DE PADIERNA II	Equipamiento urbano	CALENTADORES SOLARES PARA LA CALLE YOBAIN ENTRE OPICHEN Y POPOLNA.	ADQUIRIR E INSTALAR CALENTADORES SOLARES PARA LOS VECINOS DE LA CALLE YOBAIN.	YOBAIN, OPICHEN Y POPOLNA	VIABLE. MANUAL ADMINISTRATIVO DEL ÓRGANO POLÍTICO ADMINISTRATIVO EN TLALPÁN CON NÚMERO DE REGISTRO MA-05/230317-OPA-TLP-24/011015, Reglamento Interior de la Administración Pública del Distrito Federal.	VIABLE. Habitacional. Ley Ambiental de Protección a la Tierra en el Distrito Federal Distrito Federal; Programa Delegacional de Desarrollo Urbano para la Delegación Tlalpán, publicado en la Gaceta Oficial del Distrito Federal el 13 de agosto de 2010.	VIABLE. Al financiero
134	IECM/DD14/0318	12-212	LOMAS DE PADIERNA II	Equipamiento urbano	CALENTADORES SOLARES PARA LA MANZANA 50 DE LA CALLE YOBAIN ENTRE POPOLNA Y OPICHEN	ADQUIRIR CALENTADORES SOLARES E INSTALARLOS EN LA MANZANA 50 PARA LAS FAMILIAS DE LA COLONIA LOMAS DE PADIERNA II	YOBAIN MANZANA 50, OPICHEN Y POPOLNA	VIABLE. MANUAL ADMINISTRATIVO DEL ÓRGANO POLÍTICO ADMINISTRATIVO EN TLALPÁN CON NÚMERO DE REGISTRO MA-05/230317-OPA-TLP-24/011015, Reglamento Interior de la Administración Pública del Distrito Federal.	VIABLE. Habitacional. Ley Ambiental de Protección a la Tierra en el Distrito Federal Distrito Federal; Programa Delegacional de Desarrollo Urbano para la Delegación Tlalpán, publicado en la Gaceta Oficial del Distrito Federal el 13 de agosto de 2010.	VIABLE. Al financiero

135	IECM/DD14/0319	12-166	SOLIDARIDAD	Equipamiento urbano	CISTERNAS DE 5000 LITROS PARA LAS FAMILIAS DE ESCASOS RECURSOS.	ADQUISICIÓN Y REPARTO DE TINACOS CISTERNA DE 5000 LITROS PARA LAS FAMILIAS MÁS NECESITADAS DE LA COLONIA SOLIDARIDAD QUE CUENTEN CON UNA LOZA DE CONCRETO EN SU PATIO.	TODA LA COLONIA	VIABLE. MANUAL ADMINISTRATIVO DEL ÓRGANO POLÍTICO-ADMINISTRATIVO EN TLALPAN CON NÚMERO DE REGISTRO MA-05/230317-OPA-TLP-24/011015, Reglamento Interior de la Administración Pública del Distrito Federal.	NO VIABLE. PE (Preservación Ecológica). Ley Ambiental de Protección a la Tierra en el Distrito Federal Distrito Federal; Programa Delegacional de Desarrollo Urbano para la Delegación Tlalpan, publicado en la Gaceta Oficial del Distrito Federal el 19 de agosto de 2010.	VIABLE
136	IECM/DD14/0320	12-218	CONJUNTO HABITACIONAL PEDREGAL DEL LAGO	Obras y servicios	REHABILITACIÓN PARCIAL DE CALLE PRINCIPAL Y ACCESO A PLAZOLETAS, (INTERIOR DEL CONDOMINIO), CAMINO A SANTA TERESA 13.	LA SUPERFICIE A PAVIMENTAR CON CEMENTO, CONCRETO Y GRAVILLA, CONSTITUYE UNA PARTE ESTRUCTURAL DE NUESTRO ESTACIONAMIENTO Y EN CASO DE ALGUN INCIDENTE (SISMO) LA CONSECUENCIA SERÍA LA INCLINACIÓN DE LOS EDIFICIOS (TORRES DE 20 PISOS), POR LO QUE SE REQUIERE PRESERVAR LA SEGURIDAD ESTRUCTURAL EN BENEFICIO DE LOS RESIDENTES.	CONDOMINIO PEDREGAL DEL LAGO	VIABLE. MANUAL ADMINISTRATIVO DEL ÓRGANO POLÍTICO-ADMINISTRATIVO EN TLALPAN CON NÚMERO DE REGISTRO MA-05/230317-OPA-TLP-24/011015, Reglamento Interior de la Administración Pública del Distrito Federal.	VIABLE. Habitacional. Ley Ambiental de Protección a la Tierra en el Distrito Federal Distrito Federal; Programa Delegacional de Desarrollo Urbano para la Delegación Tlalpan, publicado en la Gaceta Oficial del Distrito Federal el 13 de agosto de 2010.	VIABLE. Al financiero
137	IECM/DD14/0321	12-218	CONJUNTO HABITACIONAL PEDREGAL DEL LAGO	Equipamiento urbano	LAMPARAS SOLARES EN CALLE CERRADA DE PEDREGAL DEL LAGO	ADQUISICIÓN E INSTALACIÓN DE LAMPARAS SOLARES CALLE CERRADA DE PEDREGAL DEL LAGO FRENTE A LOCAL 42, 38 Y 47	CERRADA DE PEDREGAL DEL LAGO FRENTE A LOCAL 42, 38 Y 47	VIABLE. MANUAL ADMINISTRATIVO DEL ÓRGANO POLÍTICO-ADMINISTRATIVO EN TLALPAN CON NÚMERO DE REGISTRO MA-05/230317-OPA-TLP-24/011015, Reglamento Interior de la Administración Pública del Distrito Federal.	VIABLE. Habitacional. Ley Ambiental de Protección a la Tierra en el Distrito Federal Distrito Federal; Programa Delegacional de Desarrollo Urbano para la Delegación Tlalpan, publicado en la Gaceta Oficial del Distrito Federal el 13 de agosto de 2010.	VIABLE. Al financiero
138	IECM/DD14/0322	12-218	CONJUNTO HABITACIONAL PEDREGAL DEL LAGO	Equipamiento urbano	REHABILITACIÓN DE HIDRANTE DE BOMBEROS CALLE CERRADA DE PEDREGAL DEL LAGO	REPARAR Y REHABILITAR HIDRANTE FRENTE AL LOCAL 42 PRIMER NIVEL CENTRO COMERCIAL	CERRADA DE PEDREGAL DE LAGO	VIABLE. MANUAL ADMINISTRATIVO DEL ÓRGANO POLÍTICO-ADMINISTRATIVO EN TLALPAN CON NÚMERO DE REGISTRO MA-05/230317-OPA-TLP-24/011015, Reglamento Interior de la Administración Pública del Distrito Federal.	VIABLE. Habitacional. Ley Ambiental de Protección a la Tierra en el Distrito Federal Distrito Federal; Programa Delegacional de Desarrollo Urbano para la Delegación Tlalpan, publicado en la Gaceta Oficial del Distrito Federal el 13 de agosto de 2010.	VIABLE. Al financiero
139	IECM/DD14/0323	12-218	CONJUNTO HABITACIONAL PEDREGAL DEL LAGO	Obras y servicios	BANQUETAS EN CAMINO A SANTA TERESA	COLOCACIÓN DE BANQUETAS Y PASO PARA MINUSVALIDOS BIEN HECHOS, INDICADORES PARA PASO PEATONAL (CEBRAS) Y PINTAR TODA LA BANQUETA	CAMINO A SANTA TERESA	VIABLE. MANUAL ADMINISTRATIVO DEL ÓRGANO POLÍTICO-ADMINISTRATIVO EN TLALPAN CON NÚMERO DE REGISTRO MA-05/230317-OPA-TLP-24/011015, Reglamento Interior de la Administración Pública del Distrito Federal.	VIABLE. Habitacional. Ley Ambiental de Protección a la Tierra en el Distrito Federal Distrito Federal; Programa Delegacional de Desarrollo Urbano para la Delegación Tlalpan, publicado en la Gaceta Oficial del Distrito Federal el 13 de agosto de 2010.	VIABLE. Al financiero
140	IECM/DD14/0324	12-218	CONJUNTO HABITACIONAL PEDREGAL DEL LAGO	Obras y servicios	REHABILITACIÓN CÁRCAMO EN EL INTERIOR DEL CONDOMINIO.	ADQUISICIÓN E INSTALACIÓN DE BOMBA PARA BOMBEO DE AGUAS NEGRAS Y REPARACIÓN Y REHABILITACIÓN DE LAS EXISTENTES (EN EL INTERIOR DEL CONDOMINIO)	A UN COSTADO DE LA TORRE 7 (INTERIOR DEL CONJUNTO)	VIABLE. MANUAL ADMINISTRATIVO DEL ÓRGANO POLÍTICO-ADMINISTRATIVO EN TLALPAN CON NÚMERO DE REGISTRO MA-05/230317-OPA-TLP-24/011015, Reglamento Interior de la Administración Pública del Distrito Federal.	VIABLE. Habitacional. Ley Ambiental de Protección a la Tierra en el Distrito Federal Distrito Federal; Programa Delegacional de Desarrollo Urbano para la Delegación Tlalpan, publicado en la Gaceta Oficial del Distrito Federal el 13 de agosto de 2010.	VIABLE. Al financiero
141	IECM/DD14/0325	12-218	CONJUNTO HABITACIONAL PEDREGAL DEL LAGO	Equipamiento urbano	ADECUACIÓN DE EQUIPO CONTRA INCENDIOS	INSTALACIÓN DE TUBERÍA Y COMPRA E INSTALACIÓN DE MANGUERAS NECESARIAS PARA CADA UNA DE LAS TORRES (20 NIVELES) EN CASO DE QUE EL PRESUPUESTO ALCANCE, COLOCACIÓN DE DETECTORES DE HUMO	5 TORRES DENTRO DE LA UNIDAD	VIABLE. MANUAL ADMINISTRATIVO DEL ÓRGANO POLÍTICO-ADMINISTRATIVO EN TLALPAN CON NÚMERO DE REGISTRO MA-05/230317-OPA-TLP-24/011015, Reglamento Interior de la Administración Pública del Distrito Federal.	VIABLE. Habitacional. Ley Ambiental de Protección a la Tierra en el Distrito Federal Distrito Federal; Programa Delegacional de Desarrollo Urbano para la Delegación Tlalpan, publicado en la Gaceta Oficial del Distrito Federal el 13 de agosto de 2010.	VIABLE. Al financiero
142	IECM/DD14/0326	12-205	2 DE OCTUBRE	Prevención del delito	INSTALACIÓN DE CÁMARAS DE VIDEO VIGILANCIA SOBRE CHICOASEN	INSTALACIÓN DE CÁMARAS DE VIDEO VIGILANCIA PARA LA CALLE CHICOASEN ENTRE LA CALLE TROYA Y PINO, QUE SE INSTALARÁN EN AMBAS ACERAS DE LA CALLE PARA PODER CUIDARSE ENTRE VECINOS DE ENFRENTÉ.	CHICOASEN, TROYA Y PINO	VIABLE. MANUAL ADMINISTRATIVO DEL ÓRGANO POLÍTICO-ADMINISTRATIVO EN TLALPAN CON NÚMERO DE REGISTRO MA-05/230317-OPA-TLP-24/011015, Reglamento Interior de la Administración Pública del Distrito Federal.	VIABLE. El proyecto que se propone es Viable, condicionado a cámaras de circuito cerrado conectadas a un centro de grabación operado por la ciudadanía con el objetivo de aportar pruebas en caso de algún tipo de ilícito, lo anterior en virtud de que la operación, el manejo y la coordinación del sistema de cámaras de seguridad es una atribución del CENTRO DE COMANDO, CONTROL, CÓMPUTO, COMUNICACIONES Y CONTACTO CIUDADANO DE LA CIUDAD DE MÉXICO, creado mediante decreto de fecha 22 de junio del 2009.	VIABLE. Al financiero
143	IECM/DD14/0327	12-069	LA LONJA	Equipamiento urbano	IMPERMEABILIZACIÓN EN CALLE CERRADA DE ZARAGOZA EN COLONIA LA LONJA.	COLOCACIÓN DE IMPERMEABILIZACIÓN EN LOS DOMICILIOS DE LA CERRADA ZARAGOZA	CERRADA DE ZARAGOZA, PRIVADA AYUNTAMIENTO Y JOAQUIN ROMO	VIABLE. MANUAL ADMINISTRATIVO DEL ÓRGANO POLÍTICO-ADMINISTRATIVO EN TLALPAN CON NÚMERO DE REGISTRO MA-05/230317-OPA-TLP-24/011015, Reglamento Interior de la Administración Pública del Distrito Federal.	VIABLE. Habitacional. Ley Ambiental de Protección a la Tierra en el Distrito Federal Distrito Federal; Programa Delegacional de Desarrollo Urbano para la Delegación Tlalpan, publicado en la Gaceta Oficial del Distrito Federal el 13 de agosto de 2010.	VIABLE. Al financiero
144	IECM/DD14/0328	12-101	MIRADOR II	Obras y servicios	CREACIÓN DE UN PARQUE O ÁREA DE DESCANSO, JUNTO A LA PICACHO EN LA COLONIA MIRADOR II	HABILITAR ESPACIO Y CONSTRUIR UN PARQUE EN UN ÁREA QUE SE ENCUENTRA ABANDONADA Y CONSTANTEMENTE TIRAN BASURA, PARA DESCANSAR Y RECREAR EN CARRETERA PICACHO AJUSCO, YUCALPETEN Y JILGUEROS.	CARRETERA AJUSCO, YUCALPETEN Y JILGUEROS	VIABLE. CONSIDERAR SI EL PREDIO TIENE O NO CERTEZA JURÍDICA A FAVOR DE LA COMX O LA DELEGACIÓN TLALPAN	VIABLE. Habitacional. Ley Ambiental de Protección a la Tierra en el Distrito Federal Distrito Federal; Programa Delegacional de Desarrollo Urbano para la Delegación Tlalpan, publicado en la Gaceta Oficial del Distrito Federal el 13 de agosto de 2010.	VIABLE. Al financiero
145	IECM/DD14/0329	12-101	MIRADOR II	Equipamiento urbano	EQUIPAMIENTO CON JUEGOS INFANTILES DE UN PARQUE EN LA COLONIA.	EQUIPAR CON JUEGOS INFANTILES LOS CUALES SON COLUMPIOS, RESBALADILLAS, PASAMANOS, ETC., EL PARQUE QUE SE UBICA EN LA COLONIA MIRADOR II ENTRE CALLE RUISEÑOR, ANZAR AZUL Y YUCALPETEN.	RUISEÑOR Y ANZAR AZUL FRENTE A LA SECUNDARIA TÉCNICA #19	VIABLE. MANUAL ADMINISTRATIVO DEL ÓRGANO POLÍTICO-ADMINISTRATIVO EN TLALPAN CON NÚMERO DE REGISTRO MA-05/230317-OPA-TLP-24/011015, Reglamento Interior de la Administración Pública del Distrito Federal.	VIABLE. Habitacional. Ley Ambiental de Protección a la Tierra en el Distrito Federal Distrito Federal; Programa Delegacional de Desarrollo Urbano para la Delegación Tlalpan, publicado en la Gaceta Oficial del Distrito Federal el 13 de agosto de 2010.	VIABLE. Al financiero
146	IECM/DD14/0330	12-022	CHIMILLI	Infraestructura	ILUMINACIÓN EN LA CARRETERA PICACHO-AJUSCO ENTRE LA CALLE MADROÑO Y DEPORTIVO SOLIDARIDAD.	LUMINARIAS CON POSTES NUEVOS PARA EL TRAMO DE LA CARRETERA PICACHO AJUSCO PARA EL TRAMO DE CALLE MADROÑO Y DEPORTIVO SOLIDARIDAD EN EL SENTIDO PERIFÉRICO AJUSCO.	PICACHO AJUSCO, MADROÑO Y DEPORTIVO SOLIDARIDAD	VIABLE. MANUAL ADMINISTRATIVO DEL ÓRGANO POLÍTICO-ADMINISTRATIVO EN TLALPAN CON NÚMERO DE REGISTRO MA-05/230317-OPA-TLP-24/011015, Reglamento Interior de la Administración Pública del Distrito Federal.	VIABLE. Habitacional. Ley Ambiental de Protección a la Tierra en el Distrito Federal Distrito Federal; Programa Delegacional de Desarrollo Urbano para la Delegación Tlalpan, publicado en la Gaceta Oficial del Distrito Federal el 13 de agosto de 2010.	VIABLE. Al financiero
147	IECM/DD14/0331	12-100	MIRADOR I	Obras y servicios	EMBELLECIMIENTO DE FACHADAS DE LA COLONIA MIRADOR I EMPEZAR CON ALEHIES	ACONDICIONAMIENTO A FACHADAS DE LA COLONIA MIRADOR I, RECUBRIENDO CON CEMENTO Y PINTURA A LAS CASAS QUE LO REQUIERAN, EMPEZANDO EN C. ALEHIES.	TODA LA COLONIA INICIANDO EN ALEHIES	VIABLE. MANUAL ADMINISTRATIVO DEL ÓRGANO POLÍTICO-ADMINISTRATIVO EN TLALPAN CON NÚMERO DE REGISTRO MA-05/230317-OPA-TLP-24/011015, Reglamento Interior de la Administración Pública del Distrito Federal.	VIABLE. Habitacional. Ley Ambiental de Protección a la Tierra en el Distrito Federal Distrito Federal; Programa Delegacional de Desarrollo Urbano para la Delegación Tlalpan, publicado en la Gaceta Oficial del Distrito Federal el 13 de agosto de 2010.	VIABLE. Al financiero

148	IECM/DD14/0332	12-205	2 DE OCTUBRE	Infraestructura	REENCARPETAMIENTO DE PAVIMENTO EN CALLES DE LA COLONIA 2 DE OCTUBRE	PAVIMENTAR CALLES DE LA COLONIA YA QUE HAY MÚLTIPLES BACHES U HOYOS LAS CALLES PRINCIPALES SON CHICOASEN, JAZMIN, PIEDRA TRONADA, AV. 35, LAS CUALES TIENEN LÍMITES CON AV. BOSQUES Y CICLOPISTA.	TODA LA COLONIA	VIABLE. MANUAL ADMINISTRATIVO DEL ÓRGANO POLÍTICO ADMINISTRATIVO EN TLALPAN CON NÚMERO DE REGISTRO MA-05/230317-OPA-TLP-24/011015, Reglamento Interior de la Administración Pública del Distrito Federal.	VIABLE. Habitacional. Ley Ambiental de Protección a la Tierra en el Distrito Federal Distrito Federal; Programa Delegacional de Desarrollo Urbano para la Delegación Tlalpan, publicado en la Gaceta Oficial del Distrito Federal el 13 de agosto de 2010.	VIABLE. Al al financiero
149	IECM/DD14/0333	12-205	2 DE OCTUBRE	Equipamiento urbano	LA IMPLEMENTACIÓN Y EQUIPAMIENTO DE UNAS CANCHAS DENTRO DE LA ESCUELA "GUSTAVO BAZ PRADO" CALLE TIJERA Y DURAZNO	LA CONSTRUCCIÓN Y EQUIPAMIENTO DE UN ESPACIO INHABILITADO PARA AMPLIAR LAS ÁREAS DE RECREO, ASIMISMO, EQUIPARLA PARA CANCHAS DE FUTBOL O BASQUETBOOL DE ESTA MANERA OCUPAR UN ESPACIO ABANDONADO.	TIJERA Y DURAZNO (ESCUELA "GUSTAVO BAZ PRADO")	VIABLE. MANUAL ADMINISTRATIVO DEL ÓRGANO POLÍTICO ADMINISTRATIVO EN TLALPAN CON NÚMERO DE REGISTRO MA-05/230317-OPA-TLP-24/011015, Reglamento Interior de la Administración Pública del Distrito Federal.	VIABLE. Habitacional. Ley Ambiental de Protección a la Tierra en el Distrito Federal Distrito Federal; Programa Delegacional de Desarrollo Urbano para la Delegación Tlalpan, publicado en la Gaceta Oficial del Distrito Federal el 13 de agosto de 2010.	VIABLE. Al al financiero
150	IECM/DD14/0334	12-205	2 DE OCTUBRE	Obras y servicios	REHABILITACIÓN COMPLETA DE LA CISTERNA DE LA ESCUELA PRIMARIA GUSTAVO BAZ PRADO UBICADA EN TIJERA ESQUINA DURAZNO S/N COLONIA 2 DE OCTUBRE	REHABILITACIÓN AL 100% DE LA CISTERNA YA QUE PRESENTA FUGAS DE AGUA, ASI MISMO PEDIMOS QUE SE CONECTE A LA RED DE AGUA POTABLE.	TIJERA ESQUINA DURAZNO	VIABLE. MANUAL ADMINISTRATIVO DEL ÓRGANO POLÍTICO ADMINISTRATIVO EN TLALPAN CON NÚMERO DE REGISTRO MA-05/230317-OPA-TLP-24/011015, Reglamento Interior de la Administración Pública del Distrito Federal.	VIABLE. Habitacional. Ley Ambiental de Protección a la Tierra en el Distrito Federal Distrito Federal; Programa Delegacional de Desarrollo Urbano para la Delegación Tlalpan, publicado en la Gaceta Oficial del Distrito Federal el 13 de agosto de 2010.	VIABLE. Al al financiero
151	IECM/DD14/0335	12-097	MIRADOR 2A Y 3A SECC	Equipamiento urbano	FILTROS DE AGUA POTABLE GRATIS PARA TODA MI COLONIA	FILTROS EN TRES FASES (OZONO, CARBONO ACTIVO Y UV) INSTALADOS EN LOS DOMICILIOS DE LOS BENEFICIARIOS, REPARTIDOS ENTRE LA GENTE DE LA 3A. EDAD QUE HABITEN EN MI COLONIA. (CON CREDENCIAL INE)	TODA LA COLONIA	VIABLE. MANUAL ADMINISTRATIVO DEL ÓRGANO POLÍTICO ADMINISTRATIVO EN TLALPAN CON NÚMERO DE REGISTRO MA-05/230317-OPA-TLP-24/011015, Reglamento Interior de la Administración Pública del Distrito Federal.	VIABLE. Habitacional. Ley Ambiental de Protección a la Tierra en el Distrito Federal Distrito Federal; Programa Delegacional de Desarrollo Urbano para la Delegación Tlalpan, publicado en la Gaceta Oficial del Distrito Federal el 13 de agosto de 2010.	VIABLE. Al al financiero
152	IECM/DD14/0336	12-118	PEDREGAL DE SN NICOLAS 2A SECC	Obras y servicios	PAVIMENTACIÓN DE LA CALLE HALACHO ESQUINA CON TIXCANDAL	REPAVIMENTACIÓN CON CONCRETO GRUESO Y DURABLE EN LA CALLE HALACHO ESQUINA CON TIXCANDAL.	HALACHO ESQUINA TIXCANDAL	VIABLE. MANUAL ADMINISTRATIVO DEL ÓRGANO POLÍTICO ADMINISTRATIVO EN TLALPAN CON NÚMERO DE REGISTRO MA-05/230317-OPA-TLP-24/011015, Reglamento Interior de la Administración Pública del Distrito Federal.	VIABLE. Habitacional. Ley Ambiental de Protección a la Tierra en el Distrito Federal Distrito Federal; Programa Delegacional de Desarrollo Urbano para la Delegación Tlalpan, publicado en la Gaceta Oficial del Distrito Federal el 13 de agosto de 2010.	VIABLE. Al al financiero
153	IECM/DD14/0337	12-118	PEDREGAL DE SN NICOLAS 2A SECC	Obras y servicios	RESUMIDERO EN LA CALLE TIZIMIN ENTRE YAXCABA Y DZITAS	HACER UNA CONSTRUCCIÓN DE UN RESUMIDERO DE GRAN CAPACIDAD CON MATERIAL QUE PERMITA QUE SE DESEMBOQUE EL AGUA EN CALLE TIZIMIN ENTRE YAXCABA Y DZITAS.	TZIMIN, YAXCABA Y DZITAS	VIABLE. MANUAL ADMINISTRATIVO DEL ÓRGANO POLÍTICO ADMINISTRATIVO EN TLALPAN CON NÚMERO DE REGISTRO MA-05/230317-OPA-TLP-24/011015, Reglamento Interior de la Administración Pública del Distrito Federal.	VIABLE. Habitacional. Ley Ambiental de Protección a la Tierra en el Distrito Federal Distrito Federal; Programa Delegacional de Desarrollo Urbano para la Delegación Tlalpan, publicado en la Gaceta Oficial del Distrito Federal el 13 de agosto de 2010.	VIABLE. Al al financiero
154	IECM/DD14/0338	12-118	PEDREGAL DE SN NICOLAS 2A SECC	Obras y servicios	CONSTRUCCION Y ADECUACIÓN DE RESUMIDERO DE GRAN CAPACIDAD EN TIXKOKOB Y YAXCABA	CONSTRUCCIÓN Y ADECUACIÓN DE UN RESUMIDERO DE GRAN CAPACIDAD EN LA CALLE DE TIXKOKOB Y YAXCABA	TIXKOKOB, ESQUINA YAXCABA	VIABLE. MANUAL ADMINISTRATIVO DEL ÓRGANO POLÍTICO ADMINISTRATIVO EN TLALPAN CON NÚMERO DE REGISTRO MA-05/230317-OPA-TLP-24/011015, Reglamento Interior de la Administración Pública del Distrito Federal.	VIABLE. Habitacional. Ley Ambiental de Protección a la Tierra en el Distrito Federal Distrito Federal; Programa Delegacional de Desarrollo Urbano para la Delegación Tlalpan, publicado en la Gaceta Oficial del Distrito Federal el 13 de agosto de 2010.	VIABLE. Al al financiero
155	IECM/DD14/0339	12-118	PEDREGAL DE SN NICOLAS 2A SECC	Infraestructura	CONSTRUCCIÓN DEL 2 SANITARIOS Y TECHADO DE LAS CANCHAS DE YAXCABA Y TIXKOKOB	SE NECESITA LA CONSTRUCCIÓN DE DOS SANITARIOS Y TECHADO DE LAS CANCHAS CON LAMINA O CEMENTO, YA QUE ESTE ESPACIO LO UTILIZAMOS PARA EVENTOS Y EJERCICIO AL AIRE LIBRE QUE OCUPAMOS PARA TODA LA COMUNIDAD.	YAXCABA (DEPORTIVO Y CANCHAS), ESQUINA TIXCANDAL	NO VIABLE. CON BASE EN LA NORMATIVIDAD DE C.F.E.: LA NORMA DE REFERENCIA NFR-014-CFE, ESTABLECE QUE "DENTRO DEL ÁREA QUE OCUPA EL DERECHO DE VÍA NO DEBEN EXISTIR OBSTACULOS NI CONSTRUCCIONES DE NINGUNA NATURALEZA... U OTRA MEDIO QUE PONGA EN RIESGO LA OPERACIÓN CONFIABLE DE LAS LÍNEAS DE TRANSMISIÓN."	NO VIABLE. Habitacional. Ley Ambiental de Protección a la Tierra en el Distrito Federal Distrito Federal; Programa Delegacional de Desarrollo Urbano para la Delegación Tlalpan, publicado en la Gaceta Oficial del Distrito Federal el 13 de agosto de 2010. Inviabile con base en la normatividad de la Comisión Federal de Electricidad.	VIABLE.
156	IECM/DD14/0340	12-066	JARDINES DEL AJUSCO	Obras y servicios	REHABILITACIÓN Y MEJORAMIENTO DE SISTEMA DE DESAGÜE Y COLADERAS EN TEKAL Y PICHUCALCO	AMPLIAR LA CAPACIDAD DE CAPTACIÓN DE AGUA DE LLUVIA YA QUE LAS COLADERAS EXISTENTES NO SON SUFICIENTES. ESTO PARA EVITAR EL ENCHARCAMIENTO EN LA ZONA, ADEMAS DE QUE ES LA VÍA DE ACCESO Y SALIDA DE 3 COLONIAS.	TEKAL, PICHUCALCO Y CITILCUN	VIABLE. MANUAL ADMINISTRATIVO DEL ÓRGANO POLÍTICO ADMINISTRATIVO EN TLALPAN CON NÚMERO DE REGISTRO MA-05/230317-OPA-TLP-24/011015, Reglamento Interior de la Administración Pública del Distrito Federal.	VIABLE. Habitacional. Ley Ambiental de Protección a la Tierra en el Distrito Federal Distrito Federal; Programa Delegacional de Desarrollo Urbano para la Delegación Tlalpan, publicado en la Gaceta Oficial del Distrito Federal el 13 de agosto de 2010.	VIABLE. Al al financiero
157	IECM/DD14/0341	12-212	LOMAS DE PADIERNA II	Equipamiento urbano	DIVERSIÓN SOBRE RUEDAS (BICICLETAS) PARA LA COMUNIDAD DE LOMAS PADIERNA II	ADQUISICIÓN, EQUIPAMIENTO, ACONDICIONAMIENTO DE UN APARCAMIENTO DE BICICLETAS; INCLUYENDO ECOBICICLETAS TIPO VINTAGE DE DIFERENTES RODADAS; TAMBIEN EQUIPOS DE SEGURIDAD COMO CASCOS, CORDERAS Y RODILLERAS PARA NIÑOS(AS). ESTAS ECOBICICLETAS QUEDARIAN EN RESGUARDO EN EL MODULO DE PARTICIPACIÓN CIUDADANA UBICADO EN LA CALLE DE ACANCEH ENTRE YUCALPETEN Y AKIL PORQUE ESTA A UN COSTADO DE LOS JUEGOS INFANTILES.	ACANCEH, YUCALPETEN Y AKIL	VIABLE. MANUAL ADMINISTRATIVO DEL ÓRGANO POLÍTICO ADMINISTRATIVO EN TLALPAN CON NÚMERO DE REGISTRO MA-05/230317-OPA-TLP-24/011015, Reglamento Interior de la Administración Pública del Distrito Federal.	VIABLE. Habitacional. Ley Ambiental de Protección a la Tierra en el Distrito Federal Distrito Federal; Programa Delegacional de Desarrollo Urbano para la Delegación Tlalpan, publicado en la Gaceta Oficial del Distrito Federal el 13 de agosto de 2010.	VIABLE. Al al financiero
158	IECM/DD14/0342	12-166	SOLIDARIDAD	Infraestructura	BARDA PERIMETRAL PARA DETENER EL AVANCE DE LA URBANIZACIÓN	CONSTRUIR UNA BARDA DE CONCRETO PARA DETENER A LOS PARACAIDISTAS.	ALREDEDOR DEL POLIGONO URBANO QUE LA DELEGACIÓN DFTFRMINF	VIABLE. ACIÓN NORMATIVA DE USO DE SUELO.	NO VIABLE. PE (Preservación Ecológica). Ley Ambiental de Protección a la Tierra en el Distrito Federal Distrito Federal; Programa Delegacional de Desarrollo Urbano para la Delegación Tlalpan, publicado en la Gaceta Oficial del Distrito Federal el 13 de agosto de 2010.	VIABLE.
159	IECM/DD14/0343	12-097	MIRADOR 2A Y 3A SECC	Equipamiento urbano	SUMINISTRO E INSTALACIÓN DE CÁMARAS DE CCTV EN TODA LA COLONIA CÁMARAS DE SEGURIDAD	SUMINISTRO Y COLOCACIÓN EN PUNTOS ESTRATÉGICOS DE LA COLONIA MIRADOR 2A Y 3A SECCIÓN DE CÁMARA DE VIGILANCIA Y CENTRO DE MONITOREO EN TODA LA COLONIA	TODA LA COLONIA	VIABLE. MANUAL ADMINISTRATIVO DEL ÓRGANO POLÍTICO ADMINISTRATIVO EN TLALPAN CON NÚMERO DE REGISTRO MA-05/230317-OPA-TLP-24/011015, Reglamento Interior de la Administración Pública del Distrito Federal.	VIABLE. El proyecto que se propone es Viable, condicionado a cámaras de circuito cerrado conectadas a un centro de grabación operado por la ciudadanía con el objetivo de aportar pruebas en caso de algún tipo de ilícito, lo anterior en virtud de que la operación, el manejo y la coordinación del sistema de cámaras de seguridad es una atribución del CENTRO DE COMANDO, CONTROL, CÓMPUTO, COMUNICACIONES Y CONTACTO CIUDADANO DE LA CIUDAD DE MÉXICO, creado mediante decreto de fecha 22 de junio del 2009.	VIABLE. Al al financiero



160	IECM/DD14/0344	12-079	LOMAS ALTAS DE PADIERNA SUR	Obras y servicios	MURO DE CONTENCIÓN EN CALLE SACALUM ESQUINA CON POMUCH	MURO DE CONTENCIÓN DE PIEDRA Y CONCRETO CON CONTRA FUERTES DE DOS METROS DE ALTO DE 12 DE LARGO PARA EVITAR QUE LOS VEHICULOS QUE CIRCULAN SE SALGAN DE LA VIA.	SACALUM ESQUINA POMUCH (FRENTE AL COMEDOR COMUNITARIO) TROYA Y XITLE	VIABLE. MANUAL ADMINISTRATIVO DEL ÓRGANO POLÍTICO- ADMINISTRATIVO EN TLALPAN CON NÚMERO DE REGISTRO MA-05/230317-OPA-TLP-24/011015, Reglamento Interior de la Administración Pública del Distrito Federal.	VIABLE. Habitacional. Ley Ambiental de Protección a la Tierra en el Distrito Federal Distrito Federal; Programa Delegacional de Desarrollo Urbano para la Delegación Tlalpan, publicado en la Gaceta Oficial del Distrito Federal el 13 de agosto de 2010.	VIABLE. Al financiero
161	IECM/DD14/0345	12-097	MIRADOR 2A Y 3A SECC	Equipamiento urbano	PINTURA DE FACHADAS, CASAS DE LA CERRADA DE AZAMAYAMA A LA ESQUINA DE VOLCÁN KISKA	ADQUISICIÓN, SUMINISTRO Y MANO DE OBRA DE PINTURA PARA LA FACHADA DE TODAS LAS CASAS DE LA CERRADA DE AZAMAYAMA A LA ESQUINA DE VOLCÁN KISKA DE LA COLONIA MIRADOR 2A Y 3A SECCIÓN DELEGACIÓN TLALPAN	AZAMAYAMA Y VOLCÁN KISKA	VIABLE. MANUAL ADMINISTRATIVO DEL ÓRGANO POLÍTICO- ADMINISTRATIVO EN TLALPAN CON NÚMERO DE REGISTRO MA-05/230317-OPA-TLP-24/011015, Reglamento Interior de la Administración Pública del Distrito Federal.	VIABLE. Habitacional. Ley Ambiental de Protección a la Tierra en el Distrito Federal Distrito Federal; Programa Delegacional de Desarrollo Urbano para la Delegación Tlalpan, publicado en la Gaceta Oficial del Distrito Federal el 13 de agosto de 2010.	VIABLE. Al financiero
162	IECM/DD14/0346	12-079	LOMAS ALTAS DE PADIERNA SUR	Equipamiento urbano	ADQUISICIÓN E INSTALACIÓN DE CALENTADORES CON CELDAS SOLARES PARA LA COLONIA	ADQUIRIR E INSTALAR CALENTADORES CON CELDAS SOLARES PARA TODA LA COLONIA LOMAS ALTAS DE PADIERNA	TODA LA COLONIA	VIABLE. MANUAL ADMINISTRATIVO DEL ÓRGANO POLÍTICO- ADMINISTRATIVO EN TLALPAN CON NÚMERO DE REGISTRO MA-05/230317-OPA-TLP-24/011015, Reglamento Interior de la Administración Pública del Distrito Federal.	VIABLE. Habitacional. Ley Ambiental de Protección a la Tierra en el Distrito Federal Distrito Federal; Programa Delegacional de Desarrollo Urbano para la Delegación Tlalpan, publicado en la Gaceta Oficial del Distrito Federal el 13 de agosto de 2010.	VIABLE. Al financiero
163	IECM/DD14/0347	12-097	MIRADOR 2A Y 3A SECC	Equipamiento urbano	LUMINARIAS DE 5 METROS DE ALTURA EN TODA LA COLONIA MIRADOR 2A Y 3A SECCIÓN.	SUMINISTRO Y COLOCACIÓN DE LUMINARIAS A UNA ALTURA DE 5 METROS EN TODOS LOS POSTES DE LUZ EXISTENTES EN TODA LA COLONIA MIRADOR 2A Y 3A.	TODA LA COLONIA	VIABLE. MANUAL ADMINISTRATIVO DEL ÓRGANO POLÍTICO- ADMINISTRATIVO EN TLALPAN CON NÚMERO DE REGISTRO MA-05/230317-OPA-TLP-24/011015, Reglamento Interior de la Administración Pública del Distrito Federal.	VIABLE. Habitacional. Ley Ambiental de Protección a la Tierra en el Distrito Federal Distrito Federal; Programa Delegacional de Desarrollo Urbano para la Delegación Tlalpan, publicado en la Gaceta Oficial del Distrito Federal el 13 de agosto de 2010.	VIABLE. Al financiero
164	IECM/DD14/0348	12-079	LOMAS ALTAS DE PADIERNA SUR	Obras y servicios	REPARACIÓN DE BANQUETAS PARA TODA LA COLONIA, EMPEZAR POR CALLE VENUSIA	RECONSTRUIR LAS BANQUETAS DE TODA LA COLONIA, CON CEMENTO, CON LA ALTURA ADECUADA PARA QUE PERMITA DIFERENCIARSE DE LA CALLE, LA RECONSTRUCCIÓN ES PARA TODA LA COLONIA, EMPEZANDO POR VENUSIA	EMPEZANDO POR VENUSIA	VIABLE. MANUAL ADMINISTRATIVO DEL ÓRGANO POLÍTICO- ADMINISTRATIVO EN TLALPAN CON NÚMERO DE REGISTRO MA-05/230317-OPA-TLP-24/011015, Reglamento Interior de la Administración Pública del Distrito Federal.	VIABLE. Habitacional. Ley Ambiental de Protección a la Tierra en el Distrito Federal Distrito Federal; Programa Delegacional de Desarrollo Urbano para la Delegación Tlalpan, publicado en la Gaceta Oficial del Distrito Federal el 13 de agosto de 2010.	VIABLE. Al financiero
165	IECM/DD14/0349	12-079	LOMAS ALTAS DE PADIERNA SUR	Equipamiento urbano	ADQUISICIÓN E INSTALACIÓN DE TINACOS - CISTERNAS PARA LAS CALLES SACALUM, VENUSIA Y POMUCH	ADQUIRIR E INSTALAR TINACOS - CISTERNAS PARA HOGARES CON MAS DE 5 FAMILIAS EN CALLES: VENUSIA, POMUCH Y SACALUM EN LA COLONIA LOMAS ALTAS DE PADIERNA SUR.	SACALUM, VENUSIA Y POMUCH	VIABLE. MANUAL ADMINISTRATIVO DEL ÓRGANO POLÍTICO- ADMINISTRATIVO EN TLALPAN CON NÚMERO DE REGISTRO MA-05/230317-OPA-TLP-24/011015, Reglamento Interior de la Administración Pública del Distrito Federal.	VIABLE. Habitacional. Ley Ambiental de Protección a la Tierra en el Distrito Federal Distrito Federal; Programa Delegacional de Desarrollo Urbano para la Delegación Tlalpan, publicado en la Gaceta Oficial del Distrito Federal el 13 de agosto de 2010.	VIABLE. Al financiero
166	IECM/DD14/0350	12-032	CULTURA MAYA	Equipamiento urbano	CALENTADORES SOLARES COMENZANDO POR LA MZ. 1	ADQUISICIÓN E INSTALACIÓN DE CALENTADORES SOLARES COMENZANDO POR LA MANZANA UNO Y HASTA DONDE ALCANCE EL PRESUPUESTO EN LA MANZANA Y QUE ABARCA LA CALLE TEKAX Y TEKIT ENTRE DZIBALCHEN Y HECELCHAKAN.	TEKIT, TEKAX, DZIBALCHEN Y HECELCHAKAN	VIABLE. MANUAL ADMINISTRATIVO DEL ÓRGANO POLÍTICO- ADMINISTRATIVO EN TLALPAN CON NÚMERO DE REGISTRO MA-05/230317-OPA-TLP-24/011015, Reglamento Interior de la Administración Pública del Distrito Federal.	VIABLE. Habitacional. Ley Ambiental de Protección a la Tierra en el Distrito Federal Distrito Federal; Programa Delegacional de Desarrollo Urbano para la Delegación Tlalpan, publicado en la Gaceta Oficial del Distrito Federal el 13 de agosto de 2010.	VIABLE. Al financiero
167	IECM/DD14/0351	12-032	CULTURA MAYA	Obras y servicios	DESAZOLVE DE COLADERAS Y RESUMIDEROS DE LA COLONIA CULTURA MAYA	REALIZAR EL DESAZOLVE Y RETIRO DE BASURA Y TIERRA DE COLADERAS Y RESUMIDEROS DE LA COLONIA CULTURA MAYA	TODA LA COLONIA	VIABLE. MANUAL ADMINISTRATIVO DEL ÓRGANO POLÍTICO- ADMINISTRATIVO EN TLALPAN CON NÚMERO DE REGISTRO MA-05/230317-OPA-TLP-24/011015, Reglamento Interior de la Administración Pública del Distrito Federal.	VIABLE. Habitacional. Ley Ambiental de Protección a la Tierra en el Distrito Federal Distrito Federal; Programa Delegacional de Desarrollo Urbano para la Delegación Tlalpan, publicado en la Gaceta Oficial del Distrito Federal el 13 de agosto de 2010.	VIABLE. Al financiero
168	IECM/DD14/0352	12-032	CULTURA MAYA	Actividades recreativas	TALLERES DE PSICOLOGIA, CULTURALES Y ARTISTICAS	IMPARTICIÓN DE TALLERES DE PSICOLOGÍA, CULTURALES Y ARTÍSTICAS PARA JÓVENES IMPARTIDA POR LA DELEGACIÓN EN EL CAO (CENTRO DE ARTES Y OFICIOS) UBICADO EN CALLE TEPAKAN.	TEPAKAN, HOPELCHEN Y YOBAIN	VIABLE. MANUAL ADMINISTRATIVO DEL ÓRGANO POLÍTICO- ADMINISTRATIVO EN TLALPAN CON NÚMERO DE REGISTRO MA-05/230317-OPA-TLP-24/011015, Reglamento Interior de la Administración Pública del Distrito Federal.	VIABLE. Habitacional. Ley Ambiental de Protección a la Tierra en el Distrito Federal Distrito Federal; Programa Delegacional de Desarrollo Urbano para la Delegación Tlalpan, publicado en la Gaceta Oficial del Distrito Federal el 13 de agosto de 2010.	VIABLE. Al financiero
169	IECM/DD14/0353	12-158	SAN NICOLAS II	Equipamiento urbano	CALENTADORES SOLARES PARA LA COLONIA SAN NICOLAS II EN CERRO DEL COYOTE Y CERRO DE LOS GAVILANES.	ADQUISICIÓN DE CAL E INSTALACIÓN DE CALENTADORES SOLARES PRA LA CALLE CERRO DEL COYOTE Y CERRO DE LOS GAVILANES ESQUINA RANCHO VIEJO.	CERRO DEL COYOTE Y CERRO DE GAVILANES ESQUINA CON RANCHO VIEJO	VIABLE. MANUAL ADMINISTRATIVO DEL ÓRGANO POLÍTICO- ADMINISTRATIVO EN TLALPAN CON NÚMERO DE REGISTRO MA-05/230317-OPA-TLP-24/011015, Reglamento Interior de la Administración Pública del Distrito Federal.	VIABLE. Habitacional. Ley Ambiental de Protección a la Tierra en el Distrito Federal Distrito Federal; Programa Delegacional de Desarrollo Urbano para la Delegación Tlalpan, publicado en la Gaceta Oficial del Distrito Federal el 13 de agosto de 2010.	VIABLE. Al financiero
170	IECM/DD14/0354	12-016	BOSQUES DEL PEDREGAL	Equipamiento urbano	ADQUISICIÓN E INSTALACIÓN DE CALENTADORES SOLARES PARA LA COLONIA BOSQUES DEL PEDREGAL.	ADQUISICIÓN E INSTALACIÓN DE CALENTADORES SOLARES PARA LA COLONIA BOSQUES DEL PEDREGAL, EMPEZANDO POR ANDADOR DE LA CASCADA HASTA DONDE ALCANCE EL PRESUPUESTO.	TODA LA COLONIA	VIABLE. MANUAL ADMINISTRATIVO DEL ÓRGANO POLÍTICO- ADMINISTRATIVO EN TLALPAN CON NÚMERO DE REGISTRO MA-05/230317-OPA-TLP-24/011015, Reglamento Interior de la Administración Pública del Distrito Federal.	VIABLE. Habitacional. Ley Ambiental de Protección a la Tierra en el Distrito Federal Distrito Federal; Programa Delegacional de Desarrollo Urbano para la Delegación Tlalpan, publicado en la Gaceta Oficial del Distrito Federal el 13 de agosto de 2010.	VIABLE. Al financiero
171	IECM/DD14/0355	12-019	CHICHICASPATL	Equipamiento urbano	PINTURA DE FACHADAS DE LA COLONIA CHICHICASPATL	PINTURA DE FACHADAS DE LAS CASAS QUE TENGAN APLANADO PARA APLICARLA.	EN TODA LA COLONIA	VIABLE. MANUAL ADMINISTRATIVO DEL ÓRGANO POLÍTICO- ADMINISTRATIVO EN TLALPAN CON NÚMERO DE REGISTRO MA-05/230317-OPA-TLP-24/011015, Reglamento Interior de la Administración Pública del Distrito Federal.	VIABLE. Habitacional. Ley Ambiental de Protección a la Tierra en el Distrito Federal Distrito Federal; Programa Delegacional de Desarrollo Urbano para la Delegación Tlalpan, publicado en la Gaceta Oficial del Distrito Federal el 13 de agosto de 2010.	VIABLE. Al financiero
172	IECM/DD14/0356	12-019	CHICHICASPATL	Obras y servicios	APLANADO PARA FACHADAS EN TODA LA COLONIA	ADQUISICIÓN DE MATERIAL Y MANO DE OBRA PARA APLANADO DE FACHADAS CON ACABADO FINO PARA TODA LA COLONIA.	TODA LA COLONIA	VIABLE. MANUAL ADMINISTRATIVO DEL ÓRGANO POLÍTICO- ADMINISTRATIVO EN TLALPAN CON NÚMERO DE REGISTRO MA-05/230317-OPA-TLP-24/011015, Reglamento Interior de la Administración Pública del Distrito Federal.	VIABLE. Habitacional. Ley Ambiental de Protección a la Tierra en el Distrito Federal Distrito Federal; Programa Delegacional de Desarrollo Urbano para la Delegación Tlalpan, publicado en la Gaceta Oficial del Distrito Federal el 13 de agosto de 2010.	VIABLE. Al financiero

173	IECM/DD14/0357	12-019	CHICHICASPATL	Equipamiento urbano	CALENTADORES SOLARES PARA TODA LA COLONIA	ADQUISICIÓN E INSTALACIÓN DE CALENTADORES SOLARES PARA TODA LA COLONIA HASTA DONDE ALCANCE EL PRESUPUESTO.	TODA LA COLONIA	VIABLE. MANUAL ADMINISTRATIVO DEL ÓRGANO POLÍTICO ADMINISTRATIVO EN TLALPAN CON NÚMERO DE REGISTRO MA-05/230317-OPA-TLP-24/011015, Reglamento Interior de la Administración Pública del Distrito Federal.	VIABLE. Habitacional. Ley Ambiental de Protección a la Tierra en el Distrito Federal Distrito Federal; Programa Delegacional de Desarrollo Urbano para la Delegación Tlalpan, publicado en la Gaceta Oficial del Distrito Federal el 13 de agosto de 2010.	VIABLE. Al al financiero
174	IECM/DD14/0358	12-019	CHICHICASPATL	Equipamiento urbano	TINACOS DE 1200 LT. PARA TODA LA COLONIA	ADQUISICIÓN E INSTALACIÓN DE TINACOS DE 1200 LT. CON BASE DE HERRERIA, LOS TINACOS DE PREFERENCIA MARCA ROTOPLAS EN TODA LA COLONIA	TODA LA COLONIA	VIABLE. MANUAL ADMINISTRATIVO DEL ÓRGANO POLÍTICO ADMINISTRATIVO EN TLALPAN CON NÚMERO DE REGISTRO MA-05/230317-OPA-TLP-24/011015, Reglamento Interior de la Administración Pública del Distrito Federal.	VIABLE. Habitacional. Ley Ambiental de Protección a la Tierra en el Distrito Federal Distrito Federal; Programa Delegacional de Desarrollo Urbano para la Delegación Tlalpan, publicado en la Gaceta Oficial del Distrito Federal el 13 de agosto de 2010.	VIABLE. Al al financiero
175	IECM/DD14/0359	12-003	AMPLIACION MIGUEL HIDALGO 3A SECC	Equipamiento urbano	HUERTO URBANO PARA LA CALLE 2DA CERRADA DE VENUSTIANO CARRANZA ESQUINA CON ABELARDO RODRIGUEZ	ADQUISICIÓN DE MATERIAL Y CAPACITACION CONTEMPLANDO COMO MATERIALES, SEMILLAS DE Jitomate, Lechuga, Col, Cilantro, Epazote, Cebolla, Tierra y Macetas Utilizando El Auto Riego,	2A CERRADA DE VENUSTIANO CARRANZA, ESQUINA ABELARDO RODRIGUEZ	VIABLE. MANUAL ADMINISTRATIVO DEL ÓRGANO POLÍTICO ADMINISTRATIVO EN TLALPAN CON NÚMERO DE REGISTRO MA-05/230317-OPA-TLP-24/011015, Reglamento Interior de la Administración Pública del Distrito Federal.	VIABLE. Habitacional. Ley Ambiental de Protección a la Tierra en el Distrito Federal Distrito Federal; Programa Delegacional de Desarrollo Urbano para la Delegación Tlalpan, publicado en la Gaceta Oficial del Distrito Federal el 13 de agosto de 2010.	VIABLE. Al al financiero
176	IECM/DD14/0360	12-003	AMPLIACION MIGUEL HIDALGO 3A SECC	Equipamiento urbano	CALENTADORES SOLARES PARA LA AMPLIACIÓN MIGUEL HIDALGO 3A SECCIÓN EN 2A CDA, CERRADA DE VENUSTIANO CARRANZA	ADQUISICIÓN E INSTALACIÓN DE CALENTADORES PARA LA CALLE 2A CDA, CERRADA DE VENUSTIANO CARRANZA	2A CDA, CERRADA DE VENUSTIANO CARRANZA Y MELCHOR DAVILA	VIABLE. MANUAL ADMINISTRATIVO DEL ÓRGANO POLÍTICO ADMINISTRATIVO EN TLALPAN CON NÚMERO DE REGISTRO MA-05/230317-OPA-TLP-24/011015, Reglamento Interior de la Administración Pública del Distrito Federal.	VIABLE. Habitacional. Ley Ambiental de Protección a la Tierra en el Distrito Federal Distrito Federal; Programa Delegacional de Desarrollo Urbano para la Delegación Tlalpan, publicado en la Gaceta Oficial del Distrito Federal el 13 de agosto de 2010.	VIABLE. Al al financiero
177	IECM/DD14/0361	12-085	LOMAS DEL PEDREGAL	Obras y servicios	REENCARPETADO DE CALLE FFCC DE CUERNAVACA ENTRE AMATENANGO Y CHENALO	REENCARPETADO DE LA CALLE FFCC DE CUERNAVACA ENTRE AMATENANGO Y CHENALO.	FFCC DE CUERNAVACA, AMATENANGO Y CHENALO	VIABLE. MANUAL ADMINISTRATIVO DEL ÓRGANO POLÍTICO ADMINISTRATIVO EN TLALPAN CON NÚMERO DE REGISTRO MA-05/230317-OPA-TLP-24/011015, Reglamento Interior de la Administración Pública del Distrito Federal.	VIABLE. Habitacional. Ley Ambiental de Protección a la Tierra en el Distrito Federal Distrito Federal; Programa Delegacional de Desarrollo Urbano para la Delegación Tlalpan, publicado en la Gaceta Oficial del Distrito Federal el 13 de agosto de 2010.	VIABLE. Al al financiero
178	IECM/DD14/0362	12-079	LOMAS ALTAS DE PADIERNA SUR	Equipamiento urbano	CALENTADORES SOLARES EN LA COLONIA EMPEZANDO POR YOBAIN	PONER CALENTADORES SOLARES EN CIERTOS HOGARES CON NIVEL DE MARGINACIÓN, PARA LA COLONIA DE LOMAS DE PADIERNA SUR, EMPEZANDO POR C, YOBAIN	TODA LA COLONIA EMPEZANDO POR YOBAIN	VIABLE. MANUAL ADMINISTRATIVO DEL ÓRGANO POLÍTICO ADMINISTRATIVO EN TLALPAN CON NÚMERO DE REGISTRO MA-05/230317-OPA-TLP-24/011015, Reglamento Interior de la Administración Pública del Distrito Federal.	VIABLE. Habitacional. Ley Ambiental de Protección a la Tierra en el Distrito Federal Distrito Federal; Programa Delegacional de Desarrollo Urbano para la Delegación Tlalpan, publicado en la Gaceta Oficial del Distrito Federal el 13 de agosto de 2010.	VIABLE. Al al financiero
179	IECM/DD14/0363	12-032	CULTURA MAYA	Equipamiento urbano	CAPTACIÓN DE AGUA PLUVIAL EN TODA LA MZ. 1 CALLE TEKAX, ESQ DZIBALCHEN, TEKIT Y HECELCHACAN	ADQUISICIÓN E INSTALACIÓN DE AGUA PLUVIAL MEDIANTE CANALETAS, FILTROS Y TINACOS EN TODA LA MANZANA UNO, TEKAX, DZIBALCHEN, TEKIT Y HECELCHACAN.	TEKAX MZ. 1, DZIBALCHEN Y HECELCHACAN	VIABLE. MANUAL ADMINISTRATIVO DEL ÓRGANO POLÍTICO ADMINISTRATIVO EN TLALPAN CON NÚMERO DE REGISTRO MA-05/230317-OPA-TLP-24/011015, Reglamento Interior de la Administración Pública del Distrito Federal.	VIABLE. Habitacional. Ley Ambiental de Protección a la Tierra en el Distrito Federal Distrito Federal; Programa Delegacional de Desarrollo Urbano para la Delegación Tlalpan, publicado en la Gaceta Oficial del Distrito Federal el 13 de agosto de 2010.	VIABLE. Al al financiero
180	IECM/DD14/0364	12-032	CULTURA MAYA	Equipamiento urbano	APLANADO, PINTURA Y MANO DE OBRA DE FACHADAS EN MANZANA UNO TEKAX, TEKIT, HECELCHACAN Y DZIBALCHEN	CONSISTE EN ENBELLECER LAS CALLES DE LA COLONIA CULTURA MAYA LIMPIANDO DE GRAFITIS Y APLANARLOS TEKAX TEKIT HECELCHACAN DZIBALCHEN	TEKAX MZ. 1, DZIBALCHEN Y HECELCHACAN	VIABLE. MANUAL ADMINISTRATIVO DEL ÓRGANO POLÍTICO ADMINISTRATIVO EN TLALPAN CON NÚMERO DE REGISTRO MA-05/230317-OPA-TLP-24/011015, Reglamento Interior de la Administración Pública del Distrito Federal.	VIABLE. Habitacional. Ley Ambiental de Protección a la Tierra en el Distrito Federal Distrito Federal; Programa Delegacional de Desarrollo Urbano para la Delegación Tlalpan, publicado en la Gaceta Oficial del Distrito Federal el 13 de agosto de 2010.	VIABLE. Al al financiero
181	IECM/DD14/0365	12-210	HEROES DE PADIERNA II	Equipamiento urbano	ADQUISICIÓN DE CISTERNAS DE PLASTICO PARA LAS CUADRAS ENTRE CALLES DZIBALCHEN Y KONKAL, AKIL HÉROES DE PADIERNA.	ADQUISICIÓN E INSTALACIÓN DE CISTERNAS DE PLÁSTICO DE 5000 LITROS PARA LAS CUADRAS QUE SE ENCUENTRAN ENTRE LAS CALLE DE DZIBALCHEN A KONKAL Y DE CANCÚN A AKIL HÉROES DE PADIERNA II	DZIBALCHEN A KONKAL Y DE CANCÚN A AKIL	VIABLE. MANUAL ADMINISTRATIVO DEL ÓRGANO POLÍTICO ADMINISTRATIVO EN TLALPAN CON NÚMERO DE REGISTRO MA-05/230317-OPA-TLP-24/011015, Reglamento Interior de la Administración Pública del Distrito Federal.	VIABLE. Habitacional. Ley Ambiental de Protección a la Tierra en el Distrito Federal Distrito Federal; Programa Delegacional de Desarrollo Urbano para la Delegación Tlalpan, publicado en la Gaceta Oficial del Distrito Federal el 13 de agosto de 2010.	VIABLE. Al al financiero
182	IECM/DD14/0366	12-212	LOMAS DE PADIERNA II	Equipamiento urbano	CALENTADORES SOLARES PARA LA MANZANA 52 DE CALLE AKIL ENTRE CALLE POPOLNA Y OPICHEN	ADQUISICIÓN E INSTALACIÓN DE CALENTADORES SOLARES PARA ABASTECER A FAMILIAS DE 5 INTEGRANTES PARA LA MANZANA 52 DE CALLE AKIL ENTRE CALLE POPOLNA Y OPICHEN	AKIL MZ. 52, POPOLNA Y OPICHEN	VIABLE. MANUAL ADMINISTRATIVO DEL ÓRGANO POLÍTICO ADMINISTRATIVO EN TLALPAN CON NÚMERO DE REGISTRO MA-05/230317-OPA-TLP-24/011015, Reglamento Interior de la Administración Pública del Distrito Federal.	VIABLE. Habitacional. Ley Ambiental de Protección a la Tierra en el Distrito Federal Distrito Federal; Programa Delegacional de Desarrollo Urbano para la Delegación Tlalpan, publicado en la Gaceta Oficial del Distrito Federal el 13 de agosto de 2010.	VIABLE. Al al financiero
183	IECM/DD14/0367	12-212	LOMAS DE PADIERNA II	Equipamiento urbano	TINACOS Y CISTERNAS DE 1200 LITROS DE CAPACIDAD PARA LA CALLE AKIL MZ. 52	ADQUISICIÓN E INSTALACIÓN DE TINACOS Y CISTERNAS CON CAPACIDAD DE 1200 LT. PARA CALLE AKIL ENTRE POPOLNA Y OPICHEN	AKIL, POPOLNA Y OPICHEN	VIABLE. MANUAL ADMINISTRATIVO DEL ÓRGANO POLÍTICO ADMINISTRATIVO EN TLALPAN CON NÚMERO DE REGISTRO MA-05/230317-OPA-TLP-24/011015, Reglamento Interior de la Administración Pública del Distrito Federal.	VIABLE. Habitacional. Ley Ambiental de Protección a la Tierra en el Distrito Federal Distrito Federal; Programa Delegacional de Desarrollo Urbano para la Delegación Tlalpan, publicado en la Gaceta Oficial del Distrito Federal el 13 de agosto de 2010.	VIABLE. Al al financiero
184	IECM/DD14/0368	12-080	LOMAS DE CUILOTEPEC	Infraestructura	REPAVIMENTACIÓN DE LA CALLE "BAJADA" PARAJE ENTRE JACARANDAS E ITAMO	REPAVIMENTACIÓN DE LA CALLE BAJADA PARAJE ENTRE JACARANDAS E ITAMO EN LOMAS DE CUILOTEPEC	PARAJE E ITAMO Y JACARANDAS	VIABLE. MANUAL ADMINISTRATIVO DEL ÓRGANO POLÍTICO ADMINISTRATIVO EN TLALPAN CON NÚMERO DE REGISTRO MA-05/230317-OPA-TLP-24/011015, Reglamento Interior de la Administración Pública del Distrito Federal.	VIABLE. Habitacional. Ley Ambiental de Protección a la Tierra en el Distrito Federal Distrito Federal; Programa Delegacional de Desarrollo Urbano para la Delegación Tlalpan, publicado en la Gaceta Oficial del Distrito Federal el 13 de agosto de 2010.	VIABLE. Al al financiero
185	IECM/DD14/0369	12-205	2 DE OCTUBRE	Prevención del delito	CAMARAS DE VIGILANCIA PARA LA CALLE PINO, DESDE CALLE TIJERAS PASANDO POR CALLE PIEDRA TRONADA Y TERMINANDO EN LA CALLE 35	ADQUISICION E INSTALACIÓN DE CAMARAS DE VIDEO VIGILANCIA CONECTADAS POR FIBRA OPTICA A UN CEREBRO CENTRAL QUE SERAN INSTALADAS POR LA DELEGACIÓN EN LOS LUGARES INDICADOS POR LOS POBLADORES EN LAS CALLES INDICADAS.	PINO, TIJERA PASANDO PIEDRA TRONADA Y CALLE 35	VIABLE. MANUAL ADMINISTRATIVO DEL ÓRGANO POLÍTICO ADMINISTRATIVO EN TLALPAN CON NÚMERO DE REGISTRO MA-05/230317-OPA-TLP-24/011015, Reglamento Interior de la Administración Pública del Distrito Federal.	VIABLE. El proyecto que se propone es Viable, condicionado a cámaras de circuito cerrado conectadas a un centro de grabación operado por la ciudadanía con el objetivo de aportar pruebas en caso de algún tipo de ilícito, lo anterior en virtud de que la operación, el manejo y la coordinación del sistema de cámaras de seguridad es una atribución del CENTRO DE COMANDO, CONTROL, CÓMPUTO, COMUNICACIONES Y CONTACTO CIUDADANO DE LA CIUDAD DE MÉXICO, creado mediante decreto de fecha 22 de junio del 2009.	VIABLE. Al al financiero

186	IECM/DD14/0370	12-205	2 DE OCTUBRE	Obras y servicios	IMPERMEABILIZADO DE AZOTEAS Y PINTADO DE FACHADAS DE LA COLONIA	LA COMPRA Y LA APLICACIÓN DE IMPERMEABILIZANTE PARA LAS AZOTEAS QUE ASI LE REQUIERAN Y PINTURA PARA LAS FACHADAS DE LOS MISMOS DOMICILIOS	EN TODOS LOS DOMICILIOS DE LA COLONIA 2 DE OCTUBRE	VIABLE. MANUAL ADMINISTRATIVO DEL ÓRGANO POLÍTICO ADMINISTRATIVO EN TIALPAN CON NÚMERO DE REGISTRO MA-05/230317-OPA-TLP-24/011015, Reglamento Interior de la Administración Pública del Distrito Federal.	VIABLE. Habitacional. Ley Ambiental de Protección a la Tierra en el Distrito Federal Distrito Federal; Programa Delegacional de Desarrollo Urbano para la Delegación Tlalpan, publicado en la Gaceta Oficial del Distrito Federal el 13 de agosto de 2010.	VIABLE. Al financiero
187	IECM/DD14/0371	12-205	2 DE OCTUBRE	Actividades culturales	VIAJES, PASEOS DE DIVERSIÓN Y EDUCATIVOS PARA NIÑOS DE LA COLONIA, MENORES DE 15 AÑOS	ORGANIZACIÓN DE SALIDAS EN LA CIUDAD DE MÉXICO A LUGARES PÚBLICOS DE DIFÍCIL ACCESO ECONÓMICO COMO PARQUES, MUSEOS, ACUARIOS, CENTROS DE DIVERSIÓN Y LUGARES TURÍSTICOS.	TODA LA POBLACIÓN DE LA COLONIA 2 DE OCTUBRE	VIABLE. MANUAL ADMINISTRATIVO DEL ÓRGANO POLÍTICO ADMINISTRATIVO EN TIALPAN CON NÚMERO DE REGISTRO MA-05/230317-OPA-TLP-24/011015, Reglamento Interior de la Administración Pública del Distrito Federal.	VIABLE. Habitacional. Ley Ambiental de Protección a la Tierra en el Distrito Federal Distrito Federal; Programa Delegacional de Desarrollo Urbano para la Delegación Tlalpan, publicado en la Gaceta Oficial del Distrito Federal el 13 de agosto de 2010.	VIABLE. Al financiero
188	IECM/DD14/0372	12-205	2 DE OCTUBRE	Infraestructura	"CISTERNAS DE CONCRETO ARMADO PARA LOS QUE NO CUENTAN CON UNA" CISTERNA	CONSTRUCCIÓN DE CISTERNAS DE CONCRETO ARMADO A RAS DE PISO SIEMPRE Y CUANDO NO CUENTEN CON UNA EN CASA Y TAMPOCO UN TINACO DE GRANDES DIMENSIONES	TODA LA COLONIA 2 DE OCTUBRE	VIABLE. MANUAL ADMINISTRATIVO DEL ÓRGANO POLÍTICO ADMINISTRATIVO EN TIALPAN CON NÚMERO DE REGISTRO MA-05/230317-OPA-TLP-24/011015, Reglamento Interior de la Administración Pública del Distrito Federal.	VIABLE. Habitacional. Ley Ambiental de Protección a la Tierra en el Distrito Federal Distrito Federal; Programa Delegacional de Desarrollo Urbano para la Delegación Tlalpan, publicado en la Gaceta Oficial del Distrito Federal el 13 de agosto de 2010.	VIABLE. Al financiero
189	IECM/DD14/0373	12-085	LOMAS DEL PEDREGAL	Obras y servicios	BANQUETAS EN FERROCARRIL DE CUERNAVACA ESQUINA COMALAPA Y APLANADO DE BARRA Y REENCARPETADO	MATERIAL Y MANO DE OBRA PARA BANQUETAS EN FERROCARRIL DE CUERNAVACA ESQUINA COMALAPA Y APLANADO DE BARRA Y REENCARPETADO	FERROCARRIL DE CUERNAVACA, ESQUINA COMALAPA	VIABLE. MANUAL ADMINISTRATIVO DEL ÓRGANO POLÍTICO ADMINISTRATIVO EN TIALPAN CON NÚMERO DE REGISTRO MA-05/230317-OPA-TLP-24/011015, Reglamento Interior de la Administración Pública del Distrito Federal.	VIABLE. Habitacional. Ley Ambiental de Protección a la Tierra en el Distrito Federal Distrito Federal; Programa Delegacional de Desarrollo Urbano para la Delegación Tlalpan, publicado en la Gaceta Oficial del Distrito Federal el 13 de agosto de 2010.	VIABLE. Al financiero
190	IECM/DD14/0374	12-212	LOMAS DE PADIERNA II	Equipamiento urbano	FAROS Y REFLECTORES PARA TODA LA COLONIA LOMAS DE PADIERNA II	ADQUISICIÓN E INSTALACIÓN DE FAROS Y REFLECTORES PARA TODA LA COLONIA LOMAS DE PADIERNA II	TODA LA COLONIA	VIABLE. MANUAL ADMINISTRATIVO DEL ÓRGANO POLÍTICO ADMINISTRATIVO EN TIALPAN CON NÚMERO DE REGISTRO MA-05/230317-OPA-TLP-24/011015, Reglamento Interior de la Administración Pública del Distrito Federal.	VIABLE. Habitacional. Ley Ambiental de Protección a la Tierra en el Distrito Federal Distrito Federal; Programa Delegacional de Desarrollo Urbano para la Delegación Tlalpan, publicado en la Gaceta Oficial del Distrito Federal el 13 de agosto de 2010.	VIABLE. Al financiero
191	IECM/DD14/0375	12-212	LOMAS DE PADIERNA II	Equipamiento urbano	GINNASIO Y APARATOS DE EJERCICIOS ESPECIALES PARA ADULTOS MAYORES	IMPLEMENTACIÓN, ADQUISICIÓN E INSTALAR UN GIMNASIO Y APARATOS DE EJERCICIO ESPECIALES PARA LOS ADULTOS MAYORES EN LAS CANCHAS UBICADAS EN LA CALLE ACANCEH ESQ. IZAMAL.	ACANCEH, IZAMAL	VIABLE. MANUAL ADMINISTRATIVO DEL ÓRGANO POLÍTICO ADMINISTRATIVO EN TIALPAN CON NÚMERO DE REGISTRO MA-05/230317-OPA-TLP-24/011015, Reglamento Interior de la Administración Pública del Distrito Federal.	VIABLE. Habitacional. Ley Ambiental de Protección a la Tierra en el Distrito Federal Distrito Federal; Programa Delegacional de Desarrollo Urbano para la Delegación Tlalpan, publicado en la Gaceta Oficial del Distrito Federal el 13 de agosto de 2010.	VIABLE. Al financiero
192	IECM/DD14/0376	12-091	CUILOTEPEC II	Infraestructura	MURO DE CONTENCIÓN ANTISISMOS PARA LA SUBIDA DE CALLE NICHÉ	LA CONSTRUCCIÓN DE UN MURO DE CONTENCIÓN NECESARIO PARA EVITAR DERRUMBES EN LA EMPINADA DE LA CALLE ANDADOR NICHÉ ENTRE CASI SU CRUCE DE BAJADA CON CALLE CUAUHTÉMOC.	SOBRE NICHÉ (5 METROS HACIA ARRIBA) ENTRONQUE CON CALLE CUAUHTÉMOC	VIABLE. REVISAR SITUACIÓN NORMATIVA DE USO DE SUELO.	VIABLE. Habitacional. Ley Ambiental de Protección a la Tierra en el Distrito Federal Distrito Federal; Programa Delegacional de Desarrollo Urbano para la Delegación Tlalpan, publicado en la Gaceta Oficial del Distrito Federal el 13 de agosto de 2010.	VIABLE. Al financiero
193	IECM/DD14/0377	12-118	PEDREGAL DE SN NICOLAS 2A SECC	Obras y servicios	DRENAJE EN CALLE YACABA DE TIZIMÍN Y CHEMAX	SE REQUIERE LA COLOCACIÓN DE TUBOS PARA DRENAJE EN LA CALLE DE YACABA, YA QUE LOS DOMICILIOS DE LA ZONA SOLAMENTE CUENTAN CON FOSAS SÉPTICAS LAS CUALES LLEGAN UN MOMENTO QUE SE LLENAN Y LOS VECINOS SUFREN DE LA SALIDA DE AGUA CONTAMINADA, COMO DE OLORES FÉTIDOS CADA AÑO.	YACABA, TIZIMÍN Y CHEMAX	NO VIABLE. NO SE CUENTA CON UN PUNTO CERCAÑO DE DESCARGA.	VIABLE. Habitacional. Ley Ambiental de Protección a la Tierra en el Distrito Federal Distrito Federal; Programa Delegacional de Desarrollo Urbano para la Delegación Tlalpan, publicado en la Gaceta Oficial del Distrito Federal el 13 de agosto de 2010.	VIABLE.
194	IECM/DD14/0378	12-166	SOLIDARIDAD	Actividades deportivas	SENDERO ECOLÓGICO PARA RECORRIDOS A PIE Y EN BICICLETA. EN LA PERIFERIA DE LA ZONA DE USO PÚBLICO DE LA COLONIA SOLIDARIDAD	LA CONSTRUCCIÓN DE UN SENDERO PARA QUE LA POBLACIÓN, SALGA A RECORRERLO A PIE O EN BICICLETA, CON LAMPARAS DE ILUMINACIÓN A PRUDENTE DISTANCIA SOBRE EL SENDERO.	CIRCUITO SOLIDARIDAD, ESQUINA PICACHO AJUSCO	VIABLE. REVISAR SITUACIÓN NORMATIVA DE USO DE SUELO.	NO VIABLE. PE (Preservación Ecológica. Ley Ambiental de Protección a la Tierra en el Distrito Federal Distrito Federal; Programa Delegacional de Desarrollo Urbano para la Delegación Tlalpan, publicado en la Gaceta Oficial del Distrito Federal el 13 de agosto de 2010.	VIABLE.
195	IECM/DD14/0379	12-213	PEDREGAL DE SN NICOLAS 4A SECC I	Equipamiento urbano	CALENTADORES SOLARES PARA LA CALLE HOLCA	ADQUISICIÓN E INSTALACIÓN DE CALENTADORES SOLARES EN LA CALLE HOLCA. ENTRE DZEMUL Y FERROCARRIL DE CUERNAVACA.	HOLCA, DZEMUL Y FFCC	VIABLE. MANUAL ADMINISTRATIVO DEL ÓRGANO POLÍTICO ADMINISTRATIVO EN TIALPAN CON NÚMERO DE REGISTRO MA-05/230317-OPA-TLP-24/011015, Reglamento Interior de la Administración Pública del Distrito Federal.	VIABLE. Habitacional. Ley Ambiental de Protección a la Tierra en el Distrito Federal Distrito Federal; Programa Delegacional de Desarrollo Urbano para la Delegación Tlalpan, publicado en la Gaceta Oficial del Distrito Federal el 13 de agosto de 2010.	VIABLE. Al financiero
196	IECM/DD14/0380	12-002	AMPLIACION MIGUEL HIDALGO 2A SECC	Obras y servicios	TROTAPISTA DE CIRCUITO EN PARQUE MORELOS	IMPLEMENTACIÓN, DESARROLLO Y OBRA DE UNA PISTA PARA QUE LOS CIUDADANOS PUEDAN CAMINAR, CORRER O TROTAR EN FORMA DE CIRCUITO EN EL PARQUE MORELOS, DICHA PISTA DEBE ESTAR ACONDICIONADA CON ARCILLA.	ALFREDO V. BONFIL, JESÚS LEUCONA, ADOLFO DE LA HUERTA Y LÁZARO CÁRDENAS	VIABLE. MANUAL ADMINISTRATIVO DEL ÓRGANO POLÍTICO ADMINISTRATIVO EN TIALPAN CON NÚMERO DE REGISTRO MA-05/230317-OPA-TLP-24/011015, Reglamento Interior de la Administración Pública del Distrito Federal.	VIABLE. Habitacional. Ley Ambiental de Protección a la Tierra en el Distrito Federal Distrito Federal; Programa Delegacional de Desarrollo Urbano para la Delegación Tlalpan, publicado en la Gaceta Oficial del Distrito Federal el 13 de agosto de 2010.	VIABLE. Al financiero
197	IECM/DD14/0381	12-019	CHICHICASPATL	Obras y servicios	PARQUE RECREATIVO PARA ADULTOS MAYORES DE CHICHICASPATL.	EQUIPAMIENTO, IMPLEMENTACIÓN Y OBRA DE UN PARQUE RECREATIVO PARA LOS ADULTOS MAYORES DE LA COLONIA, EN CALLE TEPOZANES ESQUINA FF.CC DE CUERNAVACA	TEPOZANES, FF.CC DE CUERNAVACA	VIABLE. MANUAL ADMINISTRATIVO DEL ÓRGANO POLÍTICO ADMINISTRATIVO EN TIALPAN CON NÚMERO DE REGISTRO MA-05/230317-OPA-TLP-24/011015, Reglamento Interior de la Administración Pública del Distrito Federal.	VIABLE. Habitacional. Ley Ambiental de Protección a la Tierra en el Distrito Federal Distrito Federal; Programa Delegacional de Desarrollo Urbano para la Delegación Tlalpan, publicado en la Gaceta Oficial del Distrito Federal el 13 de agosto de 2010.	VIABLE. Al financiero
198	IECM/DD14/0382	12-158	SAN NICOLAS II	Infraestructura	CALENTADORES SOLARES PARA LOS DOMICILIOS CON ALGUN FAMILIAR CON DISCAPACIDAD	DOTAR DE UN CALENTADOR SOLAR A LAS FAMILIAS O CASAS DONDE HABITE ALGUNA PERSONA CON DISCAPACIDAD EN LA COLONIA Y CUMPLAN CON LOS REQUISITOS TÉCNICOS NECESARIOS.	TODA LA COLONIA	VIABLE. MANUAL ADMINISTRATIVO DEL ÓRGANO POLÍTICO ADMINISTRATIVO EN TIALPAN CON NÚMERO DE REGISTRO MA-05/230317-OPA-TLP-24/011015, Reglamento Interior de la Administración Pública del Distrito Federal.	VIABLE. Habitacional. Ley Ambiental de Protección a la Tierra en el Distrito Federal Distrito Federal; Programa Delegacional de Desarrollo Urbano para la Delegación Tlalpan, publicado en la Gaceta Oficial del Distrito Federal el 13 de agosto de 2010.	VIABLE. Al financiero

199	IECM/DD14/0383	12-019	CHICHICASPATL	Equipamiento urbano	GINNASIO Y APARATOS DE EJERCICIOS ESPECIALES PARA ADULTOS MAYORES	EQUIPAMIENTO, ADQUISICIÓN E IMPLEMENTACIÓN DE UN GINNASIO CON APARATOS DE EJERCICIO ESPECIALES PARA ADULTOS MAYORES EL CUAL SE UBICARA EN CALLE TEPOZANES ESQUINA FERROCARRIL DE CUERNAVACA.	TEPOZANES, FF,CC DE CUERNAVACA (FRENTE A CIBERESCUELA)	VIABLE. MANUAL ADMINISTRATIVO DEL ÓRGANO POLÍTICO ADMINISTRATIVO EN TLALPAN CON NÚMERO DE REGISTRO MA-05/230317-OPA-TLP-24/011015, Reglamento Interior de la Administración Pública del Distrito Federal.	VIABLE. Habitacional. Ley Ambiental de Protección a la Tierra en el Distrito Federal Distrito Federal; Programa Delegacional de Desarrollo Urbano para la Delegación Tlalpan, publicado en la Gaceta Oficial del Distrito Federal el 13 de agosto de 2010.	VIABLE. Al al financiero
200	IECM/DD14/0384	12-019	CHICHICASPATL	Equipamiento urbano	FAROLeros CON REFLECTORES PARA TODA LA COLONIA CHICHICASPATL	ADQUISICIÓN E INSTALACIÓN DE FAROLeros CON REFLECTORES PARA TODA LA COLONIA CHICHICASPATL	TODA LA COLONIA	VIABLE. MANUAL ADMINISTRATIVO DEL ÓRGANO POLÍTICO ADMINISTRATIVO EN TLALPAN CON NÚMERO DE REGISTRO MA-05/230317-OPA-TLP-24/011015, Reglamento Interior de la Administración Pública del Distrito Federal.	VIABLE. Habitacional. Ley Ambiental de Protección a la Tierra en el Distrito Federal Distrito Federal; Programa Delegacional de Desarrollo Urbano para la Delegación Tlalpan, publicado en la Gaceta Oficial del Distrito Federal el 13 de agosto de 2010.	VIABLE. Al al financiero
201	IECM/DD14/0385	12-166	SOLIDARIDAD	Equipamiento urbano	TALLER DE RECICLADO DE MATERIALES	AMPLIACIÓN DE TALLER. DE RECICLADO DE MATERIALES RECIDABLES EN MANUEL CAMACHO SOLIS. LT. 5 M2. 8 COL. AMPLIACIÓN SOLIDARIDAD SOLICITANDO AL PERSONAL ADECUADO Y LAS HERRAMIENTAS PARA REALIZARLO.	MANUEL CAMACHO SOLIS, CEREZO Y GUAYABOS	VIABLE. MANUAL ADMINISTRATIVO DEL ÓRGANO POLÍTICO ADMINISTRATIVO EN TLALPAN CON NÚMERO DE REGISTRO MA-05/230317-OPA-TLP-24/011015, Reglamento Interior de la Administración Pública del Distrito Federal.	NO VIABLE. PE (Preservación Ecológica. Ley Ambiental de Protección a la Tierra en el Distrito Federal Distrito Federal; Programa Delegacional de Desarrollo Urbano para la Delegación Tlalpan, publicado en la Gaceta Oficial del Distrito Federal el 13 de agosto de 2010.	VIABLE
202	IECM/DD14/0386	12-019	CHICHICASPATL	Equipamiento urbano	IMPERMEABILIZANTE PARA LOS HOGARES DE LA COLONIA CHICHICASPATL	ADQUISICIÓN Y REPARTICIÓN POR SORTEO EN TODOS LOS HOGARES DE LA COLONIA.	TODA LA COLONIA	VIABLE. MANUAL ADMINISTRATIVO DEL ÓRGANO POLÍTICO ADMINISTRATIVO EN TLALPAN CON NÚMERO DE REGISTRO MA-05/230317-OPA-TLP-24/011015, Reglamento Interior de la Administración Pública del Distrito Federal.	VIABLE. Habitacional. Ley Ambiental de Protección a la Tierra en el Distrito Federal Distrito Federal; Programa Delegacional de Desarrollo Urbano para la Delegación Tlalpan, publicado en la Gaceta Oficial del Distrito Federal el 13 de agosto de 2010.	VIABLE. Al al financiero
203	IECM/DD14/0387	12-166	SOLIDARIDAD	Obras y servicios	FUMIGACIÓN DE LOS ÁRBOLES DE TODA LA COLONIA	IMPLEMENTACIÓN Y DESARROLLO DE FUMIGACIÓN DE TODOS LOS ÁRBOLES DE LA COLONIA, PRIMERO QUE SE REALICE UNA EXHAUSTIVA REVISIÓN DE LOS ÁRBOLES PARA QUE LOS QUE SE ENCUENTREN DAÑADOS SE HAN ATENDIDOS CON LA FUMIGACIÓN REQUERIDA. REALIZARSE 2 VECES AL AÑO.	TODA LA COLONIA	VIABLE. MANUAL ADMINISTRATIVO DEL ÓRGANO POLÍTICO ADMINISTRATIVO EN TLALPAN CON NÚMERO DE REGISTRO MA-05/230317-OPA-TLP-24/011015, Reglamento Interior de la Administración Pública del Distrito Federal.	NO VIABLE. PE (Preservación Ecológica. Ley Ambiental de Protección a la Tierra en el Distrito Federal Distrito Federal; Programa Delegacional de Desarrollo Urbano para la Delegación Tlalpan, publicado en la Gaceta Oficial del Distrito Federal el 13 de agosto de 2010.	VIABLE
204	IECM/DD14/0388	12-166	SOLIDARIDAD	Equipamiento urbano	MALLA CICLONICA PARA EL CIRCUITO DE LA COLONIA SOLIDARIDAD	ADQUISICIÓN E INSTALACIÓN DE LA MALLA CICLONICA PARA RODEAR EL PERIMETRO DE LA COLONIA SOLIDARIDAD EN EL CIRCUITO.	EN TODO EL CIRCUITO DE LA COLONIA	VIABLE. REVISAR SITUACIÓN NORMATIVA DE USO DE SUELO.	NO VIABLE. PE (Preservación Ecológica. Ley Ambiental de Protección a la Tierra en el Distrito Federal Distrito Federal; Programa Delegacional de Desarrollo Urbano para la Delegación Tlalpan, publicado en la Gaceta Oficial del Distrito Federal el 13 de agosto de 2010.	VIABLE
205	IECM/DD14/0389	12-166	SOLIDARIDAD	Actividades recreativas	FUNCIONES DE CINE PARA LA COLONIA	IMPLEMENTACIÓN Y DESARROLLO DE FUNCIONES DE CINE PARA LA COLONIA, EL CUAL SEA MÓVIL PARA PODER PROYECTAR EN DIFERENTES PARTES DE LA MISMA. PARA ESTOS SE NECESITARÍA, UNA CARPA COMO PARA MÍNIMO 30 PERSONAS, SILLAS, PROYECTOR, BOBINAS, PELÍCULAS, PALOMITAS Y REFRESCOS. DICHAS FUNCIONES SERÍA UNA O DOS CADA DOMINGO	TODA LA COLONIA	VIABLE. MANUAL ADMINISTRATIVO DEL ÓRGANO POLÍTICO ADMINISTRATIVO EN TLALPAN CON NÚMERO DE REGISTRO MA-05/230317-OPA-TLP-24/011015, Reglamento Interior de la Administración Pública del Distrito Federal.	VIABLE. El proyecto que se dictamina para consulta, al tratarse de actividades artísticas culturales, que no requieren de autorizaciones por obra o cambio de uso de suelo, resulta VIABLE, aunque se recomienda una coordinación estrecha con las áreas de Protección Civil y de Gobierno y ajustarse a los protocolos para salvaguardar la integridad de las personas.	VIABLE. Al al financiero
206	IECM/DD14/0390	12-166	SOLIDARIDAD	Obras y servicios	REHABILITACIÓN DE CALLE GUAYABOS HASTA LA AMPLIACIÓN	DESARROLLO Y OBRA DE REHABILITACIÓN DE CALLE GUAYABOS HASTA LA AMPLIACIÓN CON MATERIALES DE ACUERDO A LA NORMA ECOLÓGICA.	GUAYABOS Y CIRCUITO SOLIDARIDAD	VIABLE. REVISAR SITUACIÓN NORMATIVA DE USO DE SUELO.	NO VIABLE. PE (Preservación Ecológica. Ley Ambiental de Protección a la Tierra en el Distrito Federal Distrito Federal; Programa Delegacional de Desarrollo Urbano para la Delegación Tlalpan, publicado en la Gaceta Oficial del Distrito Federal el 13 de agosto de 2010.	VIABLE
207	IECM/DD14/0391	12-166	SOLIDARIDAD	Equipamiento urbano	ALUMBRADO PÚBLICO CON LAMPARAS SOLARES EN LA COLONIA SOLIDARIDAD	COMPRA E INSTALACIÓN DE LAMPARAS SOLARES EN LAS CALLES DE LA COLONIA SOLIDARIDAD	TODA LA COLONIA	VIABLE. REVISAR SITUACIÓN NORMATIVA DE USO DE SUELO.	NO VIABLE. PE (Preservación Ecológica. Ley Ambiental de Protección a la Tierra en el Distrito Federal Distrito Federal; Programa Delegacional de Desarrollo Urbano para la Delegación Tlalpan, publicado en la Gaceta Oficial del Distrito Federal el 13 de agosto de 2010.	VIABLE
208	IECM/DD14/0392	12-166	SOLIDARIDAD	Equipamiento urbano	CALENTADORES SOLARES PARA LA CALLE CIRUELOS ENTRE CALLE CEREZO Y CALLE CIRCUITO SOLIDARIDAD	ADQUISICIÓN E INSTALACIÓN DE CALENTADORES SOLARES PARA LOS HOGARES DE LA CALLE CIRUELOS ENTRE CALLE CEREZO Y CALLE CIRCUITO SOLIDARIDAD. LA ENTREGA SE REALIZARÁ ENTRE LOS HOGARES QUE CUMPLAN LOS REQUISITOS MEDIANTE UN SORTEO.	CIRUELOS, CEREZO Y CIRCUITO SOLIDARIDAD	VIABLE. MANUAL ADMINISTRATIVO DEL ÓRGANO POLÍTICO ADMINISTRATIVO EN TLALPAN CON NÚMERO DE REGISTRO MA-05/230317-OPA-TLP-24/011015, Reglamento Interior de la Administración Pública del Distrito Federal.	NO VIABLE. PE (Preservación Ecológica. Ley Ambiental de Protección a la Tierra en el Distrito Federal Distrito Federal; Programa Delegacional de Desarrollo Urbano para la Delegación Tlalpan, publicado en la Gaceta Oficial del Distrito Federal el 13 de agosto de 2010.	VIABLE
209	IECM/DD14/0393	12-166	SOLIDARIDAD	Equipamiento urbano	BIODIGESTORES PARA LOS VECINOS DE LA COLONIA SOLIDARIDAD	ADQUISICIÓN E INSTALACIÓN DE BIODIGESTORES PARA LAS CASAS DE LOS VECINOS DE LAS COLONIAS.	TODA LA COLONIA	VIABLE. REVISAR SITUACIÓN NORMATIVA DE USO DE SUELO.	NO VIABLE. PE (Preservación Ecológica. Ley Ambiental de Protección a la Tierra en el Distrito Federal Distrito Federal; Programa Delegacional de Desarrollo Urbano para la Delegación Tlalpan, publicado en la Gaceta Oficial del Distrito Federal el 13 de agosto de 2010.	VIABLE
210	IECM/DD14/0394	12-166	SOLIDARIDAD	Equipamiento urbano	CÁMARAS DE VIGILANCIA CON ALARMA SÍSMICA EN LA COLONIA SOLIDARIDAD	INSTALACIÓN DE CÁMARAS DE VIGILANCIA ASÍ COMO ALARMAS SÍSMICAS EN LA COLONIA SOLIDARIDAD	TODA LA COLONIA	VIABLE. CONSIDERAR POLÍTICAS Y CRITERIOS DEL CENTRO DE INSTRUMENTACIÓN Y REGISTRO SÍSMICO A.C.	NO VIABLE. PE (Preservación Ecológica. Ley Ambiental de Protección a la Tierra en el Distrito Federal Distrito Federal; Programa Delegacional de Desarrollo Urbano para la Delegación Tlalpan, publicado en la Gaceta Oficial del Distrito Federal el 13 de agosto de 2010.	VIABLE
211	IECM/DD14/0395	12-166	SOLIDARIDAD	Equipamiento urbano	ADQUISICIÓN DE CONTENEDORES DE BASURA GRANDES PARA TODA LA COLONIA	ADQUIRIR E INSTALAR CONTENEDORES DE BASURA Y COLOCARLOS EN PUNTOS ESTRATÉGICOS EN LA COLONIA.	TODA LA COLONIA	VIABLE. MANUAL ADMINISTRATIVO DEL ÓRGANO POLÍTICO ADMINISTRATIVO EN TLALPAN CON NÚMERO DE REGISTRO MA-05/230317-OPA-TLP-24/011015, Reglamento Interior de la Administración Pública del Distrito Federal.	NO VIABLE. PE (Preservación Ecológica. Ley Ambiental de Protección a la Tierra en el Distrito Federal Distrito Federal; Programa Delegacional de Desarrollo Urbano para la Delegación Tlalpan, publicado en la Gaceta Oficial del Distrito Federal el 13 de agosto de 2010.	VIABLE

212	IECM/DD14/0396	12-166	SOLIDARIDAD	Equipamiento urbano	PINTURA ECOLOGICA PARA LAS FACHADAS DE LA COLONIA SOLIDARIDAD	COMPRA Y MANO DE OBRA DE PINTURA ECOLOGICA PARA LAS FACHAS DE LAS CASAS DE LOS VECINOS DE LA COLONIA SOLIDARIDAD	TODA LA COLONIA	VIABLE. MANUAL ADMINISTRATIVO DEL ÓRGANO POLÍTICO-ADMINISTRATIVO EN TLALPAN CON NÚMERO DE REGISTRO MA-05/230317-OPA-TLP-24/011015, Reglamento Interior de la Administración Pública del Distrito Federal.	NO VIABLE. PE (Preservación Ecológica. Ley Ambiental de Protección a la Tierra en el Distrito Federal Distrito Federal; Programa Delegacional de Desarrollo Urbano para la Delegación Tlalpan, publicado en la Gaceta Oficial del Distrito Federal el 13 de agosto de 2010.	VIABLE
213	IECM/DD14/0397	12-166	SOLIDARIDAD	Obras y servicios	HUERTOS SUSTENTABLES PARA TODA LA COLONIA	ACONDICIONAR EN ALGÚN ESPACIO DE LOS HOGARES DE LOS COLONOS, EL MATERIAL Y LAS SEMILLAS Y PLANTAS NECESARIAS PARA LA PRODUCCIÓN DE NUESTRAS PROPIAS HORTALIZAS.	TODA LA COLONIA	VIABLE. MANUAL ADMINISTRATIVO DEL ÓRGANO POLÍTICO-ADMINISTRATIVO EN TLALPAN CON NÚMERO DE REGISTRO MA-05/230317-OPA-TLP-24/011015, Reglamento Interior de la Administración Pública del Distrito Federal.	NO VIABLE. PE (Preservación Ecológica. Ley Ambiental de Protección a la Tierra en el Distrito Federal Distrito Federal; Programa Delegacional de Desarrollo Urbano para la Delegación Tlalpan, publicado en la Gaceta Oficial del Distrito Federal el 13 de agosto de 2010.	VIABLE
214	IECM/DD14/0398	12-166	SOLIDARIDAD	Equipamiento urbano	CALENTADORES SOLARES PARA LOS VECINOS DE LA COLONIA SOLIDARIDAD	ADQUISICIÓN E INSTALACIÓN DE CALENTADORES SOLARES PARA LOS VECINOS DE LA COLONIA SOLIDARIDAD.	TODA LA COLONIA	VIABLE. MANUAL ADMINISTRATIVO DEL ÓRGANO POLÍTICO-ADMINISTRATIVO EN TLALPAN CON NÚMERO DE REGISTRO MA-05/230317-OPA-TLP-24/011015, Reglamento Interior de la Administración Pública del Distrito Federal.	NO VIABLE. PE (Preservación Ecológica. Ley Ambiental de Protección a la Tierra en el Distrito Federal Distrito Federal; Programa Delegacional de Desarrollo Urbano para la Delegación Tlalpan, publicado en la Gaceta Oficial del Distrito Federal el 13 de agosto de 2010.	VIABLE
215	IECM/DD14/0399	12-166	SOLIDARIDAD	Equipamiento urbano	CAPTACIÓN DE AGUA PLUVIAL PARA TODA LA COLONIA	QUE SE INSTALEN EN LOS HOGARES, CANALETAS, FILTROS Y EL EQUIPAMIENTO NECESARIO PARA CAPTAR EL AGUA EN TINACOS Y/O CISTERNAS.	TODA LA COLONIA	VIABLE. MANUAL ADMINISTRATIVO DEL ÓRGANO POLÍTICO-ADMINISTRATIVO EN TLALPAN CON NÚMERO DE REGISTRO MA-05/230317-OPA-TLP-24/011015, Reglamento Interior de la Administración Pública del Distrito Federal.	NO VIABLE. PE (Preservación Ecológica. Ley Ambiental de Protección a la Tierra en el Distrito Federal Distrito Federal; Programa Delegacional de Desarrollo Urbano para la Delegación Tlalpan, publicado en la Gaceta Oficial del Distrito Federal el 13 de agosto de 2010.	VIABLE
216	IECM/DD14/0400	12-205	2 DE OCTUBRE	Equipamiento urbano	CALENTADORES SOLARES (PARA 5 PERSONAS) PARA LA CALLE CHICOASEN	COMPRA E INSTALACIÓN DE CALENTADORES SOLARES PARA DAR SERVICIO A 5 PERSONAS, SEGÚN LAS ESPECIFICACIONES TÉCNICAS DE LA DELEGACIÓN A LOS CIUDADANOS DE LA COLONIA CUMPLAN LOS REQUISITOS	A LO LARGO DE CHICOASEN 2 DE OCTUBRE	VIABLE. MANUAL ADMINISTRATIVO DEL ÓRGANO POLÍTICO-ADMINISTRATIVO EN TLALPAN CON NÚMERO DE REGISTRO MA-05/230317-OPA-TLP-24/011015, Reglamento Interior de la Administración Pública del Distrito Federal.	VIABLE. Habitacional. Ley Ambiental de Protección a la Tierra en el Distrito Federal Distrito Federal; Programa Delegacional de Desarrollo Urbano para la Delegación Tlalpan, publicado en la Gaceta Oficial del Distrito Federal el 13 de agosto de 2010.	VIABLE. Al financiero
217	IECM/DD14/0401	12-080	LOMAS DE CUILOTEPEC	Actividades culturales	VIDEO PELÍCULAS PARA TODOS CINE GRATIS PARA TODOS EN EL CRI-CRI	LA ADQUISICIÓN DE UN PROYECTOR PROFESIONAL DE VIDEO 40 SILLAS PLEGABLES ACOJINADAS 1 AMPLIFICADOR Y BOCINAS PROFESIONALES 1 LONA PANTALLA PARA PROYECTOR DE 5X5 METROS, 1 REPRODUCTOR DE BLUEREY CON SALIDA HDMI	CERRADA ROBLE Y ROBLE	VIABLE. MANUAL ADMINISTRATIVO DEL ÓRGANO POLÍTICO-ADMINISTRATIVO EN TLALPAN CON NÚMERO DE REGISTRO MA-05/230317-OPA-TLP-24/011015, Reglamento Interior de la Administración Pública del Distrito Federal.	VIABLE. Habitacional. Ley Ambiental de Protección a la Tierra en el Distrito Federal Distrito Federal; Programa Delegacional de Desarrollo Urbano para la Delegación Tlalpan, publicado en la Gaceta Oficial del Distrito Federal el 13 de agosto de 2010.	VIABLE. Al financiero
218	IECM/DD14/0402	12-080	LOMAS DE CUILOTEPEC	Actividades culturales	APRENDE UN ARTE U OFICIO BECADA SI ERES MADRE SOLTERA.	CONTRATACIÓN DE MAESTROS EN ARTES Y OFICIOS QUE ENSEÑEN UN MODO HONESTO DE VIDA A LAS MADRES SOLTERAS DE LOMAS DE CUILOTEPEC. PARTE DE EL RECURSO SERA DESTINADO A OTORGARLES UNA BECA DE SALARIO MÍNIMO A LAS ASISTENTES MIENTRAS DURA EL CURSO	CERRADA DE ROBLE (CENTRO COMUNITARIO CRI-CRI)	VIABLE. MANUAL ADMINISTRATIVO DEL ÓRGANO POLÍTICO-ADMINISTRATIVO EN TLALPAN CON NÚMERO DE REGISTRO MA-05/230317-OPA-TLP-24/011015, Reglamento Interior de la Administración Pública del Distrito Federal.	VIABLE. Habitacional. Ley Ambiental de Protección a la Tierra en el Distrito Federal Distrito Federal; Programa Delegacional de Desarrollo Urbano para la Delegación Tlalpan, publicado en la Gaceta Oficial del Distrito Federal el 13 de agosto de 2010.	VIABLE. Al financiero
219	IECM/DD14/0403	12-016	BOSQUES DEL PEDREGAL	Actividades culturales	CURSOS DE AUTO EMPLEO PARA MADRES SOLTERAS	LOS CURSOS SERAN DIRIGIDOS A MADRES SOLTERAS DE LA COLONIA BOSQUES DEL PEDREGAL QUE ESTEN EMPLEADAS Y SUPERARSE ECONOMICAMENTE CON AUTO EMPLEO COMO; ARTE EN UÑAS, CORTE Y CONFECCIÓN, REPOSTERÍA, MANUALIDADES, CONTABILIDAD, MECÁNICA AUTOMOTRIZ, IMPARTIDAS POR MAESTROS PROFESIONALES CON TODO EL MATERIAL NECESARIO INCLUIDO	TODA LA COLONIA	VIABLE. MANUAL ADMINISTRATIVO DEL ÓRGANO POLÍTICO-ADMINISTRATIVO EN TLALPAN CON NÚMERO DE REGISTRO MA-05/230317-OPA-TLP-24/011015, Reglamento Interior de la Administración Pública del Distrito Federal.	VIABLE. Habitacional. Ley Ambiental de Protección a la Tierra en el Distrito Federal Distrito Federal; Programa Delegacional de Desarrollo Urbano para la Delegación Tlalpan, publicado en la Gaceta Oficial del Distrito Federal el 13 de agosto de 2010.	VIABLE. Al financiera
220	IECM/DD14/0404	12-016	BOSQUES DEL PEDREGAL	Actividades culturales	PASEOS CULTURALES PARA NIÑOS MENORES DE 15 AÑOS	PASEOS CULTURALES CON GASTOS PAGADOS A MUSEOS TEATROS CENTROS DE DIVERSIÓN DENTRO DE LA CIUDAD DE MÉXICO PARA MENORES DE 15 AÑOS QUE HABITAN EN BOSQUES DEL PEDREGAL.	TODA LA COLONIA	VIABLE. MANUAL ADMINISTRATIVO DEL ÓRGANO POLÍTICO-ADMINISTRATIVO EN TLALPAN CON NÚMERO DE REGISTRO MA-05/230317-OPA-TLP-24/011015, Reglamento Interior de la Administración Pública del Distrito Federal.	VIABLE. Habitacional. Ley Ambiental de Protección a la Tierra en el Distrito Federal Distrito Federal; Programa Delegacional de Desarrollo Urbano para la Delegación Tlalpan, publicado en la Gaceta Oficial del Distrito Federal el 13 de agosto de 2010.	VIABLE. Al financiero
221	IECM/DD14/0405	12-067	JARDINES EN LA MONTAÑA	Obras y servicios	REPARACIÓN DE CANCHA DE USOS MÚLTIPLES (PARQUE DE SORATA)	CONSTRUCCIÓN MURO DE TABIQUE DE 90 CMS. DE ALTURA CON TUBO DE 4" DE 2 MTS. (DOS METROS ALTURA) Y UNA PUERTA CORREDIZA DE DOS METROS DE LARGO.	PICO DE SORATA	VIABLE. MANUAL ADMINISTRATIVO DEL ÓRGANO POLÍTICO-ADMINISTRATIVO EN TLALPAN CON NÚMERO DE REGISTRO MA-05/230317-OPA-TLP-24/011015, Reglamento Interior de la Administración Pública del Distrito Federal.	VIABLE. Habitacional. Ley Ambiental de Protección a la Tierra en el Distrito Federal Distrito Federal; Programa Delegacional de Desarrollo Urbano para la Delegación Tlalpan, publicado en la Gaceta Oficial del Distrito Federal el 13 de agosto de 2010.	VIABLE. Al financiero
222	IECM/DD14/0406	12-067	JARDINES EN LA MONTAÑA	Equipamiento urbano	PANELES SOLARES PICO DE SORATA S/N MZ. 31	PANELES SOLARES PARA PICO DE SORATA S/N MZ. 31	PICO DE SORATA	VIABLE. MANUAL ADMINISTRATIVO DEL ÓRGANO POLÍTICO-ADMINISTRATIVO EN TLALPAN CON NÚMERO DE REGISTRO MA-05/230317-OPA-TLP-24/011015, Reglamento Interior de la Administración Pública del Distrito Federal.	VIABLE. Habitacional. Ley Ambiental de Protección a la Tierra en el Distrito Federal Distrito Federal; Programa Delegacional de Desarrollo Urbano para la Delegación Tlalpan, publicado en la Gaceta Oficial del Distrito Federal el 13 de agosto de 2010.	VIABLE. Al financiero
223	IECM/DD14/0407	12-067	JARDINES EN LA MONTAÑA	Equipamiento urbano	CÁMARAS DE CIRCUITO CERRADO EN TODO EL FRACCIONAMIENTO	COMPRA E INSTALACIÓN DE CÁMARAS DE VIGILANCIA DE CIRCUITO CERRADO EN PUNTOS ESTRATÉGICOS DE LA COLONIA JARDINES EN LA MONTAÑA.	PICO DE SORATA	VIABLE. MANUAL ADMINISTRATIVO DEL ÓRGANO POLÍTICO-ADMINISTRATIVO EN TLALPAN CON NÚMERO DE REGISTRO MA-05/230317-OPA-TLP-24/011015, Reglamento Interior de la Administración Pública del Distrito Federal.	VIABLE. El proyecto que se propone es Viable, condicionado a cámaras de circuito cerrado conectadas a un centro de grabación operado por la ciudadanía con el objetivo de aportar pruebas en caso de algún tipo de ilícito, lo anterior en virtud de que la operación, el manejo y la coordinación del sistema de cámaras de seguridad es una atribución del CENTRO DE COMANDO, CONTROL, CÓMPUTO, COMUNICACIONES Y CONTACTO CIUDADANO DE LA CIUDAD DE MÉXICO, creado mediante decreto de fecha 22 de junio del 2009.	VIABLE. Al financiero
224	IECM/DD14/0408	12-067	JARDINES EN LA MONTAÑA	Equipamiento urbano	SEGUNDA ETAPA LÁMPARAS DE LED'S EN LA PERIFERIA DEL FRACCIONAMIENTO Y EN SU INTERIOR	SEGUNDA ETAPA LÁMPARAS DE LED'S EN LA PERIFERIA DEL FRACCIONAMIENTO Y EN SU INTERIOR	CAMINO SANTA TERESA, PICO DE VERAPAZ, PICO DE SORATA, MONTE DE AFAYAD	VIABLE. MANUAL ADMINISTRATIVO DEL ÓRGANO POLÍTICO-ADMINISTRATIVO EN TLALPAN CON NÚMERO DE REGISTRO MA-05/230317-OPA-TLP-24/011015, Reglamento Interior de la Administración Pública del Distrito Federal.	VIABLE. Habitacional. Ley Ambiental de Protección a la Tierra en el Distrito Federal Distrito Federal; Programa Delegacional de Desarrollo Urbano para la Delegación Tlalpan, publicado en la Gaceta Oficial del Distrito Federal el 13 de agosto de 2010.	VIABLE. Al financiero

225	IECM/DD14/0409	12-014	BOSQUE DE TEPEXIMILPA	Obras y servicios	MANTENIMIENTO REPARACIÓN Y ACONDICIONAMIENTO DE PARQUE UBICADO ENTRE LAS CALLE DE ENCINOS, CEDROS Y NOGALES COL. BOSQUES DE TEPEXIMILPA	REHABILITACIÓN DE LA CANCHA DE FUTBOL, CONSTRUCCIÓN DEL CIRCUITO DE CORREDORES Y MANTENIMIENTO DEL GIMNASIO AL AIRE LIBRE	ENCINOS, CEDRO Y NOGALES	VIABLE. MANUAL ADMINISTRATIVO DEL ÓRGANO POLÍTICO-ADMINISTRATIVO EN TLALPAN CON NÚMERO DE REGISTRO MA-05/230317-OPA-TLP-24/011015, Reglamento Interior de la Administración Pública del Distrito Federal.	NO VIABLE. PE (Preservación Ecológica. Ley Ambiental de Protección a la Tierra en el Distrito Federal Distrito Federal; Programa Delegacional de Desarrollo Urbano para la Delegación Tlalpan, publicado en la Gaceta Oficial del Distrito Federal el 13 de agosto de 2010.	VIABLE
226	IECM/DD14/0410	12-158	SAN NICOLAS II	Infraestructura	CAMARA DE VIGILANCIA PARA LA CALLE PLAN DE LA MAQUINA	CAMARA DE VIGILANCIA PARA CALLE MAS INSEGURA Y MAS DELINCUENCIA DE MI COLONIA CONECTADAS X FIBRA DE VIDRIO A UN CEREBRO CENTRAL.	PLAN DE LA MAQUINA, RANCHO VIEJO Y CARRETERA PICACHO AJUSCO	VIABLE. MANUAL ADMINISTRATIVO DEL ÓRGANO POLÍTICO-ADMINISTRATIVO EN TLALPAN CON NÚMERO DE REGISTRO MA-05/230317-OPA-TLP-24/011015, Reglamento Interior de la Administración Pública del Distrito Federal.	VIABLE. El proyecto que se propone es Viable, condicionado a cámaras de circuito cerrado conectadas a un centro de grabación operado por la ciudadanía con el objetivo de aportar pruebas en caso de algún tipo de ilícito, lo anterior en virtud de que la operación, el manejo y la coordinación del sistema de cámaras de seguridad es una atribución del CENTRO DE COMANDO, CONTROL, CÓMPUTO, COMUNICACIONES Y CONTACTO CIUDADANO DE LA CIUDAD DE MÉXICO, creado mediante decreto de fecha 22 de junio del 2009.	VIABLE. Al al financiero
227	IECM/DD14/0411	12-014	BOSQUE DE TEPEXIMILPA	Obras y servicios	REHABILITACIÓN DE CAMINO TEPOZANES CON MATERIALES DE ACUERDO CON LA NORMA AMBIENTAL ENTRE OYAMEL Y CAPULINES	REHABILITACIÓN DE CAMINO TEPOZANES CON MATERIALES DE ACUERDO CON LA NORMA AMBIENTAL ENTRE OYAMEL Y CAPULINES.	TEPOZANES	VIABLE. MANUAL ADMINISTRATIVO DEL ÓRGANO POLÍTICO-ADMINISTRATIVO EN TLALPAN CON NÚMERO DE REGISTRO MA-05/230317-OPA-TLP-24/011015, Reglamento Interior de la Administración Pública del Distrito Federal.	VIABLE. Habitacional. Ley Ambiental de Protección a la Tierra en el Distrito Federal Distrito Federal; Programa Delegacional de Desarrollo Urbano para la Delegación Tlalpan, publicado en la Gaceta Oficial del Distrito Federal el 13 de agosto de 2010.	VIABLE. Al al financiero
228	IECM/DD14/0412	12-014	BOSQUE DE TEPEXIMILPA	Obras y servicios	REHABILITACIÓN DE CAMINO PIRULES CON MATERIALES DE ACUERDO CON LA NORMA AMBIENTAL ENTRE OYAMEL Y HASTA EL FINAL DEL CAMINO.	REHABILITAR EL CAMINO PIRULES CON MATERIALES DE ACUERDO CON LA NORMA AMBIENTAL ENTRE OYAMEL Y HASTA EL FINAL DEL CAMINO	CAMINO PIRULES, OYAMEL HASTA EL FINAL DEL CAMINO	VIABLE. MANUAL ADMINISTRATIVO DEL ÓRGANO POLÍTICO-ADMINISTRATIVO EN TLALPAN CON NÚMERO DE REGISTRO MA-05/230317-OPA-TLP-24/011015, Reglamento Interior de la Administración Pública del Distrito Federal.	VIABLE. Habitacional. Ley Ambiental de Protección a la Tierra en el Distrito Federal Distrito Federal; Programa Delegacional de Desarrollo Urbano para la Delegación Tlalpan, publicado en la Gaceta Oficial del Distrito Federal el 13 de agosto de 2010.	VIABLE. Al al financiero
229	IECM/DD14/0413	12-014	BOSQUE DE TEPEXIMILPA	Prevención del delito	INSTALACIÓN DE CÁMARAS DE CIRCUITO CERRADO PARA LA COLONIA BOSQUES DE TEPEXIMILPA	ADQUISICIÓN E INSTALACIÓN DE CÁMARAS DE CIRCUITO CERRADO PARA LA COLONIA BOSQUES DE TEPEXIMILPA.	TODA LA COLONIA	VIABLE. MANUAL ADMINISTRATIVO DEL ÓRGANO POLÍTICO-ADMINISTRATIVO EN TLALPAN CON NÚMERO DE REGISTRO MA-05/230317-OPA-TLP-24/011015, Reglamento Interior de la Administración Pública del Distrito Federal.	VIABLE. El proyecto que se propone es Viable, condicionado a cámaras de circuito cerrado conectadas a un centro de grabación operado por la ciudadanía con el objetivo de aportar pruebas en caso de algún tipo de ilícito, lo anterior en virtud de que la operación, el manejo y la coordinación del sistema de cámaras de seguridad es una atribución del CENTRO DE COMANDO, CONTROL, CÓMPUTO, COMUNICACIONES Y CONTACTO CIUDADANO DE LA CIUDAD DE MÉXICO, creado mediante decreto de fecha 22 de junio del 2009.	VIABLE. Al al financiero
230	IECM/DD14/0414	12-014	BOSQUE DE TEPEXIMILPA	Actividades recreativas	TALLERES DE TEATRO, CIRCO, MUSICA ARTES PLÁSTICAS PARA NIÑOS Y ADOLESCENTES DE LA COL. BOSQUES DE TEPEXIMILPA	EQUIPAMIENTO, INSUMOS, ABASTECIMIENTO Y SUMINISTRO.	TODA LA COLONIA	VIABLE. MANUAL ADMINISTRATIVO DEL ÓRGANO POLÍTICO-ADMINISTRATIVO EN TLALPAN CON NÚMERO DE REGISTRO MA-05/230317-OPA-TLP-24/011015, Reglamento Interior de la Administración Pública del Distrito Federal.	VIABLE. El proyecto que se dictamina para consulta, al tratarse de actividades (artísticas culturales), que no requieren de autorizaciones por obra o cambio de uso de suelo, resulta VIABLE, aunque se recomienda una coordinación estrecha con las áreas de Protección Civil y de Gobierno y ajustarse a los protocolos para salvaguardar la integridad de las personas.	VIABLE. Al al financiero
231	IECM/DD14/0415	12-080	LOMAS DE CUILOTEPEC	Actividades culturales	RECORRIDOS EDUCATIVOS PARA NIÑOS MENORES DE 12 AÑOS TODO PAGADO	RECORRIDOS PARA NIÑOS DE LA COLONIA LOMAS DE CUILOTEPEC MENORES DE 12 AÑOS PARA VISITAR MUSEOS, TEATROS, CENTROS DE DIVERSIÓN, CON TODOS LOS GASTOS PAGADOS PARA LOS NIÑOS Y TODOS SUS ACOMPAÑANTES.	LOMAS DE CUILOTEPEC	VIABLE. MANUAL ADMINISTRATIVO DEL ÓRGANO POLÍTICO-ADMINISTRATIVO EN TLALPAN CON NÚMERO DE REGISTRO MA-05/230317-OPA-TLP-24/011015, Reglamento Interior de la Administración Pública del Distrito Federal.	VIABLE. Habitacional. Ley Ambiental de Protección a la Tierra en el Distrito Federal Distrito Federal; Programa Delegacional de Desarrollo Urbano para la Delegación Tlalpan, publicado en la Gaceta Oficial del Distrito Federal el 13 de agosto de 2010.	VIABLE. Al al financiero
232	IECM/DD14/0416	12-049	FUENTES DEL PEDREGAL	Infraestructura	RESUMIDERO EN CIRCUITO FUENTES DEL PEDREGAL ESQUINA FUENTE LOS MOLINOS COL FUENTES DEL PEDREGAL (DESCARGA DE AGUA PLUVIAL)	CONSTRUCCIÓN DE RESUMIDERO EN CIRCUITO FUENTES DEL PEDREGAL ESQUINA FUENTE DE MOLINOS COLONIA FUENTES DEL PEDREGAL (DESCARGA DE AGUA PLUVIAL).	CIRCUITO FUENTES DEL PEDREGAL, ESQUINA FUENTES DE LOS MOLINOS.	VIABLE. MANUAL ADMINISTRATIVO DEL ÓRGANO POLÍTICO-ADMINISTRATIVO EN TLALPAN CON NÚMERO DE REGISTRO MA-05/230317-OPA-TLP-24/011015, Reglamento Interior de la Administración Pública del Distrito Federal.	VIABLE. Habitacional. Ley Ambiental de Protección a la Tierra en el Distrito Federal Distrito Federal; Programa Delegacional de Desarrollo Urbano para la Delegación Tlalpan, publicado en la Gaceta Oficial del Distrito Federal el 13 de agosto de 2010.	VIABLE. Al al financiero
233	IECM/DD14/0417	12-049	FUENTES DEL PEDREGAL	Equipamiento urbano	SUSTITUCIÓN DE PLACAS Y/O LETREROS CON EL NOMBRE DE TODAS LAS CALLES INCLUYENDO MAPA O CROQUIS DE LA COLONIA FUENTES DEL PEDREGAL	SUSTITUCIÓN DE PLACAS Y/O LETREROS ASI COMO LOS POSTES DE LOS YA EXISTENTES EN TODAS LAS CALLES DE LA COLONIA FUENTES DEL PEDREGAL ASI COMO EL MAPA O CROQUIS DE LA COLONIA UBICADA EN EL INICIO DEL CIRCUITO FUENTES DEL PEDREGAL	TODA LA COLONIA	VIABLE. MANUAL ADMINISTRATIVO DEL ÓRGANO POLÍTICO-ADMINISTRATIVO EN TLALPAN CON NÚMERO DE REGISTRO MA-05/230317-OPA-TLP-24/011015, Reglamento Interior de la Administración Pública del Distrito Federal.	VIABLE. Habitacional. Ley Ambiental de Protección a la Tierra en el Distrito Federal Distrito Federal; Programa Delegacional de Desarrollo Urbano para la Delegación Tlalpan, publicado en la Gaceta Oficial del Distrito Federal el 13 de agosto de 2010.	VIABLE. Al al financiero
234	IECM/DD14/0418	12-049	FUENTES DEL PEDREGAL	Infraestructura	CONTINUACIÓN DE TROPATISTA EN EL PARQUE DE LOS ILUSOS COLONIA FUENTES DEL PEDREGAL Y ANDADORES QUE CRUZAN EL PARQUE.	CONTINUACIÓN DE TROPATISTA AL YA EXISTENTE EN EL PARQUE LOS ILUSOS, COLONIA FUENTES DEL PEDREGAL CON MATERIAL EN PISO DE E-CONCRETO ASI COMO ANDADORES QUE CRUCEN EL PARQUE.	PARQUE DE LOS ILUSOS CIRCUITO FUENTE DEL PEDREGAL Y CIRCUITO FUENTE DE LA FELICIDAD	VIABLE. MANUAL ADMINISTRATIVO DEL ÓRGANO POLÍTICO-ADMINISTRATIVO EN TLALPAN CON NÚMERO DE REGISTRO MA-05/230317-OPA-TLP-24/011015, Reglamento Interior de la Administración Pública del Distrito Federal.	VIABLE. Habitacional. Ley Ambiental de Protección a la Tierra en el Distrito Federal Distrito Federal; Programa Delegacional de Desarrollo Urbano para la Delegación Tlalpan, publicado en la Gaceta Oficial del Distrito Federal el 13 de agosto de 2010.	VIABLE. Al al financiero
235	IECM/DD14/0419	12-049	FUENTES DEL PEDREGAL	Equipamiento urbano	LUMINARIAS POSTE CORTO, TIPO VELA EN TODO EL PARQUE DE LOS ILUSOS, COLONIA FUENTES DEL PEDREGAL.	SUMINISTRO E INSTALACIÓN DE LUMINARIAS DE POSTE CORTO, TIPO VELA EN EL PARQUE DE LOS ILUSOS EN LA COLONIA FUENTES DEL PEDREGAL.	PARQUE DE LOS ILUSOS CIRCUITO FUENTE DEL PEDREGAL Y CIRCUITO FUENTE DE LA FELICIDAD	VIABLE. MANUAL ADMINISTRATIVO DEL ÓRGANO POLÍTICO-ADMINISTRATIVO EN TLALPAN CON NÚMERO DE REGISTRO MA-05/230317-OPA-TLP-24/011015, Reglamento Interior de la Administración Pública del Distrito Federal.	VIABLE. Habitacional. Ley Ambiental de Protección a la Tierra en el Distrito Federal Distrito Federal; Programa Delegacional de Desarrollo Urbano para la Delegación Tlalpan, publicado en la Gaceta Oficial del Distrito Federal el 13 de agosto de 2010.	VIABLE. Al al financiero
236	IECM/DD14/0420	12-049	FUENTES DEL PEDREGAL	Obras y servicios	CONSTRUCCIÓN, IMPLEMENTACIÓN DE REVOS EN PASOS PEATONALES Y PUNTOS ESTRATÉGICOS DE VELOCIDAD DE AUTOS EN TODA LA COLONIA FUENTES DEL PEDREGAL	CONSTRUCCIÓN E IMPLEMENTACIÓN DE REVOS EN PASOS PEATONALES PARA SEGURIDAD DEL PEATÓN Y PUNTOS ESTRATÉGICOS DE CRUCEROS DE CALLES PARA INHIBIR LA VELOCIDAD DE LOS AUTOMÓVILES EN LA COLONIA FUENTES DEL PEDREGAL	TODA LA COLONIA	VIABLE. MANUAL ADMINISTRATIVO DEL ÓRGANO POLÍTICO-ADMINISTRATIVO EN TLALPAN CON NÚMERO DE REGISTRO MA-05/230317-OPA-TLP-24/011015, Reglamento Interior de la Administración Pública del Distrito Federal.	VIABLE. Habitacional. Ley Ambiental de Protección a la Tierra en el Distrito Federal Distrito Federal; Programa Delegacional de Desarrollo Urbano para la Delegación Tlalpan, publicado en la Gaceta Oficial del Distrito Federal el 13 de agosto de 2010.	VIABLE. Al al financiero

237	IECM/DD14/0421	12-049	FUENTES DEL PEDREGAL	Equipamiento urbano	IMPLEMENTACIÓN DE UN SISTEMA DE RIEGO POR CAPTACIÓN DE AGUAS PLUVIALES EN EL PARQUE LOS ILUSOS COLONIA FUENTES DEL PEDREGAL	IMPLEMENTACIÓN DE UN SISTEMA DE RIEGO POR CAPTACIÓN DE AGUAS PLUVIALES EN EL PARQUE LOS ILUSOS COLONIA FUENTES DEL PEDREGAL, QUE INCLUYA, DEPÓSITOS POR CUADRANTE, BOMBAS PARA IMPULSAR EL AGUA, LLAVES DE PASO E INSTALACIÓN DE RED DE CONEXIÓN	PARQUE LOS ILUSOS, CIRCUITO FUENTES DEL PEDREGAL Y FUENTE DE LA FELICIDAD	VIABLE. MANUAL ADMINISTRATIVO DEL ÓRGANO POLÍTICO ADMINISTRATIVO EN TLALPÁN CON NÚMERO DE REGISTRO MA-05/230317-OPA-TLP-24/011015, Reglamento Interior de la Administración Pública del Distrito Federal.	VIABLE. Habitacional, Ley Ambiental de Protección a la Tierra en el Distrito Federal Distrito Federal; Programa Delegacional de Desarrollo Urbano para la Delegación Tlalpán, publicado en la Gaceta Oficial del Distrito Federal el 13 de agosto de 2010.	VIABLE. Al financiero
238	IECM/DD14/0422	12-114	PARQUES DEL PEDREGAL	Equipamiento urbano	JUEGOS INFANTILES ECOLÓGICOS Y GIMNASIO AL AIRE LIBRE Y APARATOS EJERCITADORES EN LA COLONIA PARQUES DEL PEDREGAL	INSTALACIÓN Y SUMINISTRO DE JUEGOS INFANTILES Y GIMNASIO AL AIRE LIBRE EN EL PARQUE UBICADO ENTRE LAS CALLES DE LA HONDONADA Y DEL OASIS Y APARATOS EJERCITADORES AL FINAL DE LA CALLE 1RA. CERRADA DE LA ALBORADA, COLONIA PARQUES DEL PEDREGAL	COLONIA PARQUES DEL PEDREGAL	VIABLE. MANUAL ADMINISTRATIVO DEL ÓRGANO POLÍTICO ADMINISTRATIVO EN TLALPÁN CON NÚMERO DE REGISTRO MA-05/230317-OPA-TLP-24/011015, Reglamento Interior de la Administración Pública del Distrito Federal.	NO VIABLE. AV (Área Verde), Ley Ambiental de Protección a la Tierra en el Distrito Federal Distrito Federal; Programa Delegacional de Desarrollo Urbano para la Delegación Tlalpán, publicado en la Gaceta Oficial del Distrito Federal el 13 de agosto de 2010.	VIABLE.
239	IECM/DD14/0423	12-114	PARQUES DEL PEDREGAL	Prevención del delito	CÁMARA DE VIGILANCIA DE CIRCUITO CERRADO EN LAS CALLES DE 1RA. Y 2DA. CERRADA DE ALBORADA Y ALFUENTE COL. PARQUES DEL PEDREGAL	SUMINISTRO Y COLOCACIÓN DE CÁMARAS DE VIGILANCIA DE CIRCUITO CERRADO CON ACCESO A INTERNET EN LAS CALLES DE 1RA. CERRADA DE ALBORADA, 2DA. CERRADA DE ALBORADA Y CALLE DE ALFUENTE, INSTALACIÓN DEL CENTRO DE MONITOREO EN CASITA DE VIGILANCIA EXISTENTE, COLONIA PARQUES DEL PEDREGAL	1RA. Y 2DA. CERRADA DE ALBORADA Y ALFUENTE	VIABLE. MANUAL ADMINISTRATIVO DEL ÓRGANO POLÍTICO ADMINISTRATIVO EN TLALPÁN CON NÚMERO DE REGISTRO MA-05/230317-OPA-TLP-24/011015, Reglamento Interior de la Administración Pública del Distrito Federal.	VIABLE. El proyecto que se propone es Viable, condicionado a cámaras de circuito cerrado conectadas a un centro de grabación operado por la ciudadanía con el objetivo de aportar pruebas en caso de algún tipo de ilícito, lo anterior en virtud de que la operación, el manejo y la coordinación del sistema de cámaras de seguridad es una atribución del CENTRO DE COMANDO, CONTROL, CÓMPUTO, COMUNICACIONES Y CONTACTO CIUDADANO DE LA CIUDAD DE MÉXICO, creado mediante decreto de fecha 22 de junio del 2009.	VIABLE. Al financiero
240	IECM/DD14/0424	12-087	LOS ENCINOS	Equipamiento urbano	CALENTADORES SOLARES EN LA CALLE TEKAX	ADQUISICIÓN E INSTALACIÓN DE CALENTADORES SOLARES, PARA LAS MANZANAS ENTRE LAS CALLES TEKAX, SICIJA, SACALUM Y FFCC DE CUERNAVACA, EN LOS HOGARES QUE CUMPLAN CON LO NECESARIO PARA DICHA INSTALACIÓN.	TEKAX, SICIJA, SACALUM Y FFCC DE CUERNAVACA	VIABLE. MANUAL ADMINISTRATIVO DEL ÓRGANO POLÍTICO ADMINISTRATIVO EN TLALPÁN CON NÚMERO DE REGISTRO MA-05/230317-OPA-TLP-24/011015, Reglamento Interior de la Administración Pública del Distrito Federal.	VIABLE. Habitacional, Ley Ambiental de Protección a la Tierra en el Distrito Federal Distrito Federal; Programa Delegacional de Desarrollo Urbano para la Delegación Tlalpán, publicado en la Gaceta Oficial del Distrito Federal el 13 de agosto de 2010.	VIABLE. Al financiero
241	IECM/DD14/0425	12-087	LOS ENCINOS	Obras y servicios	RESUMIDERO DE AGUAS PLUVIALES CALLE TEKAX DE LA COLONIA ENCINOS	CONSTRUCCIÓN COMPLETA DE UN RESUMIDERO PARA CAPTACIÓN DE AGUA PLUVIAL EN CALLE TEKAX ENTRE ALEJANDRIA Y CONSTANTINOPLA.	TEKAX, CONSTANTINOPLA Y ALEJANDRIA	VIABLE. MANUAL ADMINISTRATIVO DEL ÓRGANO POLÍTICO ADMINISTRATIVO EN TLALPÁN CON NÚMERO DE REGISTRO MA-05/230317-OPA-TLP-24/011015, Reglamento Interior de la Administración Pública del Distrito Federal.	VIABLE. Habitacional, Ley Ambiental de Protección a la Tierra en el Distrito Federal Distrito Federal; Programa Delegacional de Desarrollo Urbano para la Delegación Tlalpán, publicado en la Gaceta Oficial del Distrito Federal el 13 de agosto de 2010.	VIABLE. Al financiero
242	IECM/DD14/0426	12-087	LOS ENCINOS	Equipamiento urbano	INSTALACIÓN DE ALARMAS SÍSMICAS EN LA CALLE TEKAX DE LA COLONIA ENCINOS	ADQUIRIR E INSTALAR POR LO MENOS 3 POSTES CON SU RESPECTIVA ALARMA SÍSMICA EN LAS ESQUINAS DE: 1.- TEKAX Y DZILBACHEN 2.- TEKAX Y SICIJA 3.- TEKAX Y FFCC DE CUERNAVACA	ESQUINAS DZILBACHEN, SICIJA Y FFCC DE CUERNAVACA	VIABLE. CONSIDERAR POLÍTICAS Y CRITERIOS DEL CENTRO DE INSTRUMENTACIÓN Y REGISTRO SÍSMICO A.C.	VIABLE. Habitacional, Ley Ambiental de Protección a la Tierra en el Distrito Federal Distrito Federal; Programa Delegacional de Desarrollo Urbano para la Delegación Tlalpán, publicado en la Gaceta Oficial del Distrito Federal el 13 de agosto de 2010.	VIABLE. Al financiero
243	IECM/DD14/0427	12-158	SAN NICOLAS II	Obras y servicios	PAVIMENTACIÓN DE LA CALLE RANCHO VIEJO	PAVIMENTACIÓN DE LA CALLE RANCHO VIEJO QUE ES UNA VÍA MUY TRANSITADA Y SE REQUIERE QUE ESTÉ EN MUY BUENAS CONDICIONES DE PREFERENCIA CON MATERIAL ECOLÓGICO QUE ABARQUE DE CERRO DEL COYOTE A CERRO DE LAS PALOMAS.	RANCHO VIEJO, CERRO DEL COYOTE Y CERRO DE LAS PALOMAS	VIABLE. MANUAL ADMINISTRATIVO DEL ÓRGANO POLÍTICO ADMINISTRATIVO EN TLALPÁN CON NÚMERO DE REGISTRO MA-05/230317-OPA-TLP-24/011015, Reglamento Interior de la Administración Pública del Distrito Federal.	VIABLE. Habitacional, Ley Ambiental de Protección a la Tierra en el Distrito Federal Distrito Federal; Programa Delegacional de Desarrollo Urbano para la Delegación Tlalpán, publicado en la Gaceta Oficial del Distrito Federal el 13 de agosto de 2010.	VIABLE. Al financiero
244	IECM/DD14/0428	12-713	PEDREGAL DE SN NICOLAS 4A SECC I	Equipamiento urbano	CALENTADORES SOLARES PARA HOGARES DE CALLE HUI ENTRE ENCINO Y FERROCARRIL DE CUERNAVACA	ADQUISICIÓN E INSTALACIÓN DE CALENTADORES SOLARES CON CAPACIDAD PARA FAMILIAS DE CINCO INTEGRANTES PARA LA CALLE HUI, ENTRE ENCINOS Y FFCC CUERNAVACA	HUI, ENCINOS Y FFCC CUERNAVACA	VIABLE. REVISAR SITUACIÓN NORMATIVA DE USO DE SUELO.	VIABLE. Habitacional, Ley Ambiental de Protección a la Tierra en el Distrito Federal Distrito Federal; Programa Delegacional de Desarrollo Urbano para la Delegación Tlalpán, publicado en la Gaceta Oficial del Distrito Federal el 13 de agosto de 2010.	VIABLE. Al financiero
245	IECM/DD14/0429	12-095	MIGUEL HIDALGO	Infraestructura	SALÓN DE USOS MÚLTIPLES DEPORTIVO CAMPO XOCHITL PRIMERA ETAPA	SOY PARTE DE UN GRUPO DE PERSONAS DE ADULTOS MAYORES DENOMINADO HISTORIAS COMPARTIDAS DE 70 INTEGRANTES PARA ACTIVIDADES CULTURALES Y TALLERES SOCIALES EN EL CAMPO XOCHITL PRIMERA ETAPA	DEPORTIVO CAMPO XOCHITL, PRIVADA NIÑOS HÉROES, CORREGIDORA, CAMPO XOCHITL Y PRIVADA XOCHITL	VIABLE. REVISAR SITUACIÓN NORMATIVA DE USO DE SUELO.	VIABLE. Habitacional, Ley Ambiental de Protección a la Tierra en el Distrito Federal Distrito Federal; Programa Delegacional de Desarrollo Urbano para la Delegación Tlalpán, publicado en la Gaceta Oficial del Distrito Federal el 13 de agosto de 2010.	VIABLE. Al financiero
246	IECM/DD14/0430	12-079	LOMAS ALTAS DE PADIERNA SUR	Prevención del delito	PREVENCIÓN DEL DELITO EN C. VENUCIA Y 2DA CDA DE VENUCIA	ADQUIRIR E INSTALAR CÁMARAS DE VIGILANCIA DE CIRCUITO CERRADO PARA LA CALLE VENUCIA Y 2DA CERRADA DE VENUCIA.	VENUCIA 2DA CERRADA DE VENUCIA	VIABLE. MANUAL ADMINISTRATIVO DEL ÓRGANO POLÍTICO ADMINISTRATIVO EN TLALPÁN CON NÚMERO DE REGISTRO MA-05/230317-OPA-TLP-24/011015, Reglamento Interior de la Administración Pública del Distrito Federal.	VIABLE. El proyecto que se propone es Viable, condicionado a cámaras de circuito cerrado conectadas a un centro de grabación operado por la ciudadanía con el objetivo de aportar pruebas en caso de algún tipo de ilícito, lo anterior en virtud de que la operación, el manejo y la coordinación del sistema de cámaras de seguridad es una atribución del CENTRO DE COMANDO, CONTROL, CÓMPUTO, COMUNICACIONES Y CONTACTO CIUDADANO DE LA CIUDAD DE MÉXICO, creado mediante decreto de fecha 22 de junio del 2009.	VIABLE. Al financiero
247	IECM/DD14/0431	12-079	LOMAS ALTAS DE PADIERNA SUR	Equipamiento urbano	CISTERNA. ADQUISICIÓN E INSTALACIÓN DE (VIDONES) CISTERNAS PARA LA CALLE VENUCIA.	ADQUIRIR E INSTALAR CISTERNAS TIPOS (VIDONES) EN HOGARES DE LAS CALLE VENUCIA DANDO PREFERENCIA A DOMICILIOS DONDE VIVAN MAS DE CINCO FAMILIAS.	VENUCIA, FFCC DE CUERNAVACA Y ESPITIA	VIABLE. MANUAL ADMINISTRATIVO DEL ÓRGANO POLÍTICO ADMINISTRATIVO EN TLALPÁN CON NÚMERO DE REGISTRO MA-05/230317-OPA-TLP-24/011015, Reglamento Interior de la Administración Pública del Distrito Federal.	VIABLE. Habitacional, Ley Ambiental de Protección a la Tierra en el Distrito Federal Distrito Federal; Programa Delegacional de Desarrollo Urbano para la Delegación Tlalpán, publicado en la Gaceta Oficial del Distrito Federal el 13 de agosto de 2010.	VIABLE. Al financiero
248	IECM/DD14/0432	12-013	BELVEDERE	Prevención del delito	CÁMARAS DE VIGILANCIA PARA LA COLONIA, EN CALLE ATICA, YOBAIN Y BOCHIL	ADQUISICIÓN E INSTALACIÓN DE CÁMARAS DE VIGILANCIA EN CIRCUITO CERRADO PARA LAS CALLES ATICA, YOBAIN Y BOCHIL	ATICA, YOBAIN Y BOCHIL	VIABLE. MANUAL ADMINISTRATIVO DEL ÓRGANO POLÍTICO ADMINISTRATIVO EN TLALPÁN CON NÚMERO DE REGISTRO MA-05/230317-OPA-TLP-24/011015, Reglamento Interior de la Administración Pública del Distrito Federal.	VIABLE. El proyecto que se propone es Viable, condicionado a cámaras de circuito cerrado conectadas a un centro de grabación operado por la ciudadanía con el objetivo de aportar pruebas en caso de algún tipo de ilícito, lo anterior en virtud de que la operación, el manejo y la coordinación del sistema de cámaras de seguridad es una atribución del CENTRO DE COMANDO, CONTROL, CÓMPUTO, COMUNICACIONES Y CONTACTO CIUDADANO DE LA CIUDAD DE MÉXICO, creado mediante decreto de fecha 22 de junio del 2009.	VIABLE. Al financiero



249	IECM/DD14/0433	12-087	LOS ENCINOS	Equipamiento urbano	CALENTADORES SOLARES PARA LA CALLE FERROCARRIL A CUERNAVACA ENTRE SEYE Y SACALUM	CALENTADORES SOLARES ENTRE 5 Y 7 PERSONAS PARA LA CALLE FERROCARRIL A CUERNAVACA ENTRE SEYE Y SACALUM	FFCCSEYE Y SACALUM	VIABLE. MANUAL ADMINISTRATIVO DEL ÓRGANO POLÍTICO ADMINISTRATIVO EN TLALPAN CON NÚMERO DE REGISTRO MA-05/230317-OPA-TLP-24/011015, Reglamento Interior de la Administración Pública del Distrito Federal.	VIABLE. Habitacional. Ley Ambiental de Protección a la Tierra en el Distrito Federal Distrito Federal; Programa Delegacional de Desarrollo Urbano para la Delegación Tlalpan, publicado en la Gaceta Oficial del Distrito Federal el 13 de agosto de 2010.	VIABLE. Al al financiero
250	IECM/DD14/0434	12-079	LOMAS ALTAS DE PADIERNA SUR	Infraestructura	KIOSCO PIRAMIDAL JUNTO A LA CICLOPISTA ENTRE VENUCIA Y PICH5	LA CONSTRUCCIÓN DE UN KIOSCO PIRAMIDAL A UN COSTADO DE LA CICLOPISTA ENTRE VENUCIA Y PICH5 EN LA COLONIA LOMAS ALTAS HECHO CON VIGUETAS, CEMENTO, LÁMINAS Y POLICARBONATO RETICULADO (HOJAS)	CICLOPISTA (FFCC) Y VENUCIA Y PICH5	VIABLE. MANUAL ADMINISTRATIVO DEL ÓRGANO POLÍTICO ADMINISTRATIVO EN TLALPAN CON NÚMERO DE REGISTRO MA-05/230317-OPA-TLP-24/011015, Reglamento Interior de la Administración Pública del Distrito Federal.	VIABLE. Habitacional. Ley Ambiental de Protección a la Tierra en el Distrito Federal Distrito Federal; Programa Delegacional de Desarrollo Urbano para la Delegación Tlalpan, publicado en la Gaceta Oficial del Distrito Federal el 13 de agosto de 2010.	VIABLE. Al al financiero
251	IECM/DD14/0435	12-079	LOMAS ALTAS DE PADIERNA SUR	Prevención del delito	CÁMARAS DE VIGILANCIA PARA LA CALLE HOPELCHEN Y MAYAHUEL	ADQUIRIR E INSTALAR CÁMARAS DE VIGILANCIA PARA LA CALLE HOPELCHEN Y MAYAHUEL, EN CIRCUITO DE GRABACIÓN CERRADO	HOPELCHEN Y MAYAHUEL	VIABLE. MANUAL ADMINISTRATIVO DEL ÓRGANO POLÍTICO ADMINISTRATIVO EN TLALPAN CON NÚMERO DE REGISTRO MA-05/230317-OPA-TLP-24/011015, Reglamento Interior de la Administración Pública del Distrito Federal.	VIABLE. El proyecto que se propone es Viable, condicionado a cámaras de circuito cerrado conectadas a un centro de grabación operado por la ciudadanía con el objetivo de aportar pruebas en caso de algún tipo de ilícito, lo anterior en virtud de que la operación, el manejo y la coordinación del sistema de cámaras de seguridad es una atribución del CENTRO DE COMANDO, CONTROL, CÓMPUTO, COMUNICACIONES Y CONTACTO CIUDADANO DE LA CIUDAD DE MÉXICO, creado mediante decreto de fecha 22 de junio del 2009.	VIABLE. Al al financiero
252	IECM/DD14/0436	12-029	CRUZ DEL FAROL	Obras y servicios	DRENAJE DE LA CALLE CRUZ DEL FAROL ENTRE ESCALERILLAS Y CONSTITUCIÓN.	DESARROLLO Y OBRA DE CONTINUACIÓN DE DRENAJE EN LA CALLE CRUZ DEL FAROL, ESTA OBRA DEBE CONECTARSE CON EL DRENAJE YA EXISTENTE EN CALLE ESCALERILLA.	CRUZ DEL FAROL, ESCALERILLA Y CONSTITUCIÓN	VIABLE. MANUAL ADMINISTRATIVO DEL ÓRGANO POLÍTICO ADMINISTRATIVO EN TLALPAN CON NÚMERO DE REGISTRO MA-05/230317-OPA-TLP-24/011015, Reglamento Interior de la Administración Pública del Distrito Federal.	VIABLE. Habitacional. Ley Ambiental de Protección a la Tierra en el Distrito Federal Distrito Federal; Programa Delegacional de Desarrollo Urbano para la Delegación Tlalpan, publicado en la Gaceta Oficial del Distrito Federal el 13 de agosto de 2010.	VIABLE. Al al financiero
253	IECM/DD14/0437	12-029	CRUZ DEL FAROL	Equipamiento urbano	EQUIPAMIENTO PARA DISPENSARIO MEDICO Y DENTISTA EN EL SALON DE USOS MULTIPLES UBICADO DENTRO DEL DEPORTIVO.	EQUIPAMIENTO PARA DISPENSARIO MEDICO Y DENTISTA DEL SALON DE USOS MULTIPLES UBICADO DENTRO DEL DEPORTIVO CRUZ DEL FAROL.	MAGUEY Y CERRO NEGRO	VIABLE. MANUAL ADMINISTRATIVO DEL ÓRGANO POLÍTICO ADMINISTRATIVO EN TLALPAN CON NÚMERO DE REGISTRO MA-05/230317-OPA-TLP-24/011015, Reglamento Interior de la Administración Pública del Distrito Federal.	VIABLE. Habitacional. Ley Ambiental de Protección a la Tierra en el Distrito Federal Distrito Federal; Programa Delegacional de Desarrollo Urbano para la Delegación Tlalpan, publicado en la Gaceta Oficial del Distrito Federal el 13 de agosto de 2010.	VIABLE. Al al financiero

Alfonso Ubaldo Blocanegra  
Presidente Suplente

Rebeca Olivia Sánchez Sandín  
Secretaria técnica

Nicolás López López  
Vocal suplente Dirección General Jurídica y de Gobierno

Cuatémoc Serret Beltrán  
Vocal suplente Dirección General de Medio Ambiente y Desarrollo sustentable

M. en C. Hugo Serna Álvarez  
Especialista por el Instituto Politécnico Nacional

Dr. Juan Nava Navarrete  
Especialista por la Universidad Nacional Autónoma de México

Edith Adaya Chávez  
Vocal Consejo Ciudadano Delegacional

Mauricio Gutiérrez Rubio López  
Vocal Consejo Ciudadano Delegacional

Lic. Isis Jennifer Barba Cabrales  
Contralora Interna en Delegación Tlalpan en su calidad de invitada Permanente

Luis Alberto Rodríguez Rodríguez  
Subdirector de Auditoría Operativa en la Contralora Interna en la Delegación Tlalpan, invitado permanente



No.	Folio	Clave	Colonia	Rubro	Proyecto	Descripción	Ubicación	viabilidad física y técnica	Viabilidad legal	viabilidad financiera
1	IECM/DD16/0099	12-161	SANTA ÚRSULA XITLA	Obras y servicios	RENOVACIÓN DE BANQUETA	LEVANTAR LA BANQUETA Y COLOCAR NUEVA: ESTÁ FRACTURADA POR UN ÁRBOL QUE ESTÁ EN LA CALLE PRINCIPAL Y LOS HABITANTES DE LA COLONIA SE HAN CAÍDO VARIAS VECES, LA GENTE NO PUEDE BAJARSE A LA CALLE POR TANTO CARRO QUE PASA (A CIRCULACIÓN CONSTANTE) ADEMÁS ESTÁ EN UNA CURVA POR ESTO SE PONE MÁS PELIGROSO BAJARSE, LO PUEDEN ATROPELLAR.	CALLE CAMINO A SANTA ÚRSULA, CERCA DE CASA CUNA OASIS DEL NIÑO DIF	VIABLE. MANUAL ADMINISTRATIVO DEL ÓRGANO POLÍTICO ADMINISTRATIVO EN TLALPAN CON NÚMERO DE REGISTRO MA 05/230317-OPA-TLP-24/011015, Reglamento Interior de la Administración Pública del Distrito Federal.	VIABLE. El proyecto que se dictamina para consulta se pretende ejecutar en una zona territorial con Uso de Suelo Urbano (PDDUT), con una zonificación (H3/30/B), identificado dentro de un área de la vía pública según el Programa Delegacional de Desarrollo Urbano de Tlalpan, considerado como un bien de dominio público de uso común propiedad del Gobierno de la Ciudad de México, en términos de lo establecido en los artículos 1, 2, 3, 4 fracción I, 16, fracción I, 19 y 20 fracción I, III y IV de la Ley de Régimen Patrimonial y del Servicio Público y que, al tratarse de una obra pública, se ajusta a lo establecido en el artículo 62 fracción VIII de Reglamento de Construcciones para el Distrito Federal, por lo tanto, el Proyecto es VIABLE.	VIABLE. Al alcance
2	IECM/DD16/0100	12-161	SANTA ÚRSULA XITLA	Prevención del delito	CÁMARAS DE SEGURIDAD (ADQUISICIÓN E INSTALACIÓN)	SE REQUIEREN DE ESTAS CÁMARAS DE SEGURIDAD, LA DELINCUENCIA ES MUY ALTA, ROBO DE CASA HABITACIÓN, ASALTOS, LAS INSTALACIONES DE LA EMPRESA MARTI ESTÁN ABANDONADAS ES EL REFUGIO DE DELINCUENTES Y YA NO TRANSITAMOS SEGUROS POR ESTA ZONA.	CALLE FRANCISCO I. MADERO, ENTRE CALLE GALEANA Y CAMINO A SANTA ÚRSULA	VIABLE. MANUAL ADMINISTRATIVO DEL ÓRGANO POLÍTICO ADMINISTRATIVO EN TLALPAN CON NÚMERO DE REGISTRO MA 05/230317-OPA-TLP-24/011015, Reglamento Interior de la Administración Pública del Distrito Federal.	VIABLE. El proyecto que se propone es Viable, condicionado a cámaras de circuito cerrado conectadas a un centro de grabación operado por la ciudadanía con el objetivo de aportar pruebas en caso de algún tipo de ilícito, lo anterior en virtud de que la operación, el manejo y la coordinación del sistema de cámaras de seguridad es una atribución del CENTRO DE COMANDO, CONTROL, CÓMPUTO, COMUNICACIONES Y CONTACTO CIUDADANO DE LA CIUDAD DE MÉXICO, creado mediante decreto de fecha 22 de junio del 2009.	VIABLE. Al alcance
3	IECM/DD16/0101	12-168	TENORIOS INFONAVIT 1 Y 2 (U HAB)	Obras y servicios	PAVIMENTO REMODELACIÓN	CAMBIO DE PISO DE CEMENTO EN ÁREA DE CANCHAS DE BASQUETBALL.	TRAMO SURESTE DEL CIRCUITO DE LAS UNIDADES TENORIOS, ENTRE CAÑAVERALES Y DON REFUGIO.	VIABLE. MANUAL ADMINISTRATIVO DEL ÓRGANO POLÍTICO ADMINISTRATIVO EN TLALPAN CON NÚMERO DE REGISTRO MA 05/230317-OPA-TLP-24/011015, Reglamento Interior de la Administración Pública del Distrito Federal.	VIABLE. El proyecto que se dictamina para consulta se pretende ejecutar en una zona territorial con Uso de Suelo Urbano (PDDUT), con una zonificación (H3/40/B), identificado dentro de un área de la vía pública según el Programa Delegacional de Desarrollo Urbano de Tlalpan, considerado como un bien de dominio público de uso común propiedad del Gobierno de la Ciudad de México, en términos de lo establecido en los artículos 1, 2, 3, 4 fracción I, 16, fracción I, 19 y 20 fracción I, III y IV de la Ley de Régimen Patrimonial y del Servicio Público y que, al tratarse de una obra pública, se ajusta a lo establecido en el artículo 62 fracción VIII de Reglamento de Construcciones para el Distrito Federal, por lo tanto, el Proyecto es VIABLE.	VIABLE. Al alcance
4	IECM/DD16/0102	12-168	TENORIOS INFONAVIT 1 Y 2 (U HAB)	Obras y servicios	CAMBIO DE TUBERÍA DE AGUA POTABLE O REMODELACIÓN	CAMBIO DE TUBERÍA DE ASBESTO POR PVC	AVENIDA TENORIOS Y PERÍMETRO DE LAS UNIDADES HABITACIONALES ENTRE CAÑAVERALES Y DON REFUGIO	VIABLE. MANUAL ADMINISTRATIVO DEL ÓRGANO POLÍTICO ADMINISTRATIVO EN TLALPAN CON NÚMERO DE REGISTRO MA 05/230317-OPA-TLP-24/011015, Reglamento Interior de la Administración Pública del Distrito Federal.	VIABLE. El proyecto que se dictamina para consulta se pretende ejecutar en una zona territorial con Uso de Suelo Urbano (PDDUT), con una zonificación (H3/40/B), identificado dentro de un área de la vía pública según el Programa Delegacional de Desarrollo Urbano de Tlalpan, considerado como un bien de dominio público de uso común propiedad del Gobierno de la Ciudad de México, en términos de lo establecido en los artículos 1, 2, 3, 4 fracción I, 16, fracción I, 19 y 20 fracción I, III y IV de la Ley de Régimen Patrimonial y del Servicio Público y que, al tratarse de una obra pública, se ajusta a lo establecido en el artículo 62 fracción VIII de Reglamento de Construcciones para el Distrito Federal, por lo tanto, el Proyecto es VIABLE.	VIABLE. Al alcance
5	IECM/DD16/0103	12-168	TENORIOS INFONAVIT 1 Y 2 (U HAB)	Infraestructura	CONTINUIDAD DE PINTURA A EDIFICIOS 20-11-2-31 DE LA UNIDAD TENORIOS 1 Y 2	CONTINUAR CON PINTURA PARA EDIFICIOS FALTANTES PUES HAY EDIFICIOS QUE NO HAN RECIBIDO EL APOYO PARA CONCLUIR ESTE ALCANCE.	ENTRE CALLE CAÑAVERALES Y CERRADA DON REFUGIO	VIABLE. MANUAL ADMINISTRATIVO DEL ÓRGANO POLÍTICO ADMINISTRATIVO EN TLALPAN CON NÚMERO DE REGISTRO MA 05/230317-OPA-TLP-24/011015, Reglamento Interior de la Administración Pública del Distrito Federal.	VIABLE. El proyecto que se dictamina para consulta se pretende ejecutar en una zona territorial con Uso de Suelo Urbano (PDDUT), con una zonificación (H3/40/B), identificado dentro de un área de la vía pública según el Programa Delegacional de Desarrollo Urbano de Tlalpan, considerado como un bien de dominio público de uso común propiedad del Gobierno de la Ciudad de México, en términos de lo establecido en los artículos 1, 2, 3, 4 fracción I, 16, fracción I, 19 y 20 fracción I, III y IV de la Ley de Régimen Patrimonial y del Servicio Público y que, al tratarse de una obra pública, se ajusta a lo establecido en el artículo 62 fracción VIII de Reglamento de Construcciones para el Distrito Federal, por lo tanto, el Proyecto es VIABLE.	VIABLE. Al alcance

6	IECM/DD16/0104	12-168	TENORIOS INFONAVIT 1 Y 2 (U HAB)	Obras y servicios	CONTINUIDAD PARA CAMBIO O ARREGLO DE PISO EN EDIFICIO 11-12-14-13	LEVANTAR Y EMPAREJAR PASILLOS YA QUE HA OCASIONADO QUE LA GENTE TROPIECE Y NO HAY ACCESO PARA PERSONAS EN SILLA DE RUEDAS.	ENTRE CAÑAVEALES Y CERRADA DON REFUGIO	VIABLE. MANUAL ADMINISTRATIVO DEL ÓRGANO POLÍTICO ADMINISTRATIVO EN TLAPAN CON NÚMERO DE REGISTRO MA 05/230317-OPA-TLP-24/011015, Reglamento Interior de la Administración Pública del Distrito Federal.	VIABLE. El proyecto que se dictamina para consulta se pretende ejecutar en una zona territorial con Uso de Suelo Urbano (PDDUT), con una zonificación (H3/40/B), identificado dentro de un área de la vía pública según el Programa Delegacional de Desarrollo Urbano de Tlalpan, considerado como un bien de dominio público de uso común propiedad del Gobierno de la Ciudad de México, en términos de lo establecido en los artículos 1, 2, 3, 4 fracción I, 16, fracción I, 19 y 20 fracción I, III y IV de la Ley de Régimen Patrimonial y del Servicio Público y que, al tratarse de una obra pública, se ajusta a lo establecido en el artículo 62 fracción VIII de Reglamento de Construcciones para el Distrito Federal, por lo tanto, el Proyecto es VIABLE.	VIABLE. Al alcance
7	IECM/DD16/0105	12-089	LOS VOLCANES	Obras y servicios	REENCARPETADO EN CALLE VOLCAN HIMALAYA	REENCARPETAR LA CALLE VOLCÁN HIMALAYA. TODO EL ASFALTO ESTÁ HECHO PEDAZOS, CON LAS LLUVIAS SE LEVANTA CADA VEZ MÁS Y ES IMPOSIBLE EL TRÁNSITO POR ESTÁ CALLE.	CALLE VOLCÁN FUJIYAMA Y VOLCÁN IZTACCHUATL	VIABLE. MANUAL ADMINISTRATIVO DEL ÓRGANO POLÍTICO ADMINISTRATIVO EN TLAPAN CON NÚMERO DE REGISTRO MA 05/230317-OPA-TLP-24/011015, Reglamento Interior de la Administración Pública del Distrito Federal.	VIABLE. El proyecto que se dictamina para consulta se pretende ejecutar en una zona territorial con Uso de Suelo Urbano (PDDUT), con una zonificación (H3/40/B), identificado dentro de un área de la vía pública según el Programa Delegacional de Desarrollo Urbano de Tlalpan, considerado como un bien de dominio público de uso común propiedad del Gobierno de la Ciudad de México, en términos de lo establecido en los artículos 1, 2, 3, 4 fracción I, 16, fracción I, 19 y 20 fracción I, III y IV de la Ley de Régimen Patrimonial y del Servicio Público y que, al tratarse de una obra pública, se ajusta a lo establecido en el artículo 62 fracción VIII de Reglamento de Construcciones para el Distrito Federal, por lo tanto, el Proyecto es VIABLE.	VIABLE. Al alcance
8	IECM/DD16/0106	12-108	NIÑO JESUS (BARR)	Obras y servicios	NO MÁS LAGUNAS EN CALZADA DE TLAPAN	CONSTRUCCIÓN DE POZOS DE ABSORCIÓN DE AGUA PARA ÉPOCA DE LLUVIA, YA QUE LAS COLADERAS DEL SISTEMA DE DRENAJE SON INSUFICIENTES, SE INUNDA LA CALZADA DE TLAPAN Y EL CONGESTIONAMIENTO VIAL ES MUY PESADO, LOS VEHÍCULOS TIENEN QUE CIRCULAR POR CALLES ALTERNAS Y LOS PEATONES SON MUY AFECTADOS EN SU TRÁNSITO.	CALZADA DE TLAPAN ENTRE HIDALGO Y GALEANA	NO VIABLE. EL COEFICIENTE DE PERMEABILIDAD DEL SUELO ES INFERIOR AL MÍNIMO NECESARIO PARA LA CAPTACIÓN Y DESALJO DEL AGUA PLUVIAL POR ESTE MEDIO.	VIABLE. El proyecto que se dictamina para consulta se pretende ejecutar en una zona territorial con Uso de Suelo Urbano (PDDUT), con una zonificación (H3/40/B), identificado dentro de un área de la vía pública según el Programa Delegacional de Desarrollo Urbano de Tlalpan, considerado como un bien de dominio público de uso común propiedad del Gobierno de la Ciudad de México, en términos de lo establecido en los artículos 1, 2, 3, 4 fracción I, 16, fracción I, 19 y 20 fracción I, III y IV de la Ley de Régimen Patrimonial y del Servicio Público y que, al tratarse de una obra pública, se ajusta a lo establecido en el artículo 62 fracción VIII de Reglamento de Construcciones para el Distrito Federal, por lo tanto, el Proyecto es VIABLE.	VIABLE. Al alcance
9	IECM/DD16/0107	12-072	LA JOYA	Obras y servicios	NO MÁS LAGUNAS EN CALZADA DE TLAPAN	CONSTRUCCIÓN DE POZOS DE ABSORCIÓN DE AGUA PARA LAS ÉPOCAS DE LLUVIA YA QUE LAS COLADERAS DEL SISTEMA DE DRENAJE SON INSUFICIENTES SE INUNDA CALZADA DE TLAPAN Y EL CONGESTIONAMIENTO VIAL ES MUY PESADO, LOS VEHÍCULOS TIENEN QUE CIRCULAR POR CALLES ALTERNATIVAS Y LOS PEATONES SON MUY AFECTADOS EN SU TRÁNSITO.	CALZADA DE TLAPAN ENTRE GALEANA Y TEZOQUIPA	NO VIABLE. EL COEFICIENTE DE PERMEABILIDAD DEL SUELO ES INFERIOR AL MÍNIMO NECESARIO PARA LA CAPTACIÓN Y DESALJO DEL AGUA PLUVIAL POR ESTE MEDIO.	VIABLE. El proyecto que se dictamina para consulta se pretende ejecutar en una zona territorial con Uso de Suelo Urbano (PDDUT), con una zonificación (PROGRAMA PARCIAL CENTRO DE TLAPAN), identificado dentro de un área de la vía pública según el Programa Delegacional de Desarrollo Urbano de Tlalpan, considerado como un bien de dominio público de uso común propiedad del Gobierno de la Ciudad de México, en términos de lo establecido en los artículos 1, 2, 3, 4 fracción I, 16, fracción I, 19 y 20 fracción I, III y IV de la Ley de Régimen Patrimonial y del Servicio Público y que, al tratarse de una obra pública, se ajusta a lo establecido en el artículo 62 fracción VIII de Reglamento de Construcciones para el Distrito Federal, por lo tanto, el Proyecto es VIABLE.	VIABLE. Al alcance
10	IECM/DD16/0108	12-133	PUEBLO QUIETO	Infraestructura	ARREGLO DE BANQUETAS CALLE CUAUHTÉMOC	ARREGLAR LA BANQUETA DE LA CALLE CUAUHTÉMOC, DESDE ESQUINA CON MOCTEZUMA HACIA LA CALLE CUAUHNOCOTLI	CALLE CUAUHTÉMOC ESQUINA CON MOCTEZUMA	VIABLE. MANUAL ADMINISTRATIVO DEL ÓRGANO POLÍTICO ADMINISTRATIVO EN TLAPAN CON NÚMERO DE REGISTRO MA 05/230317-OPA-TLP-24/011015, Reglamento Interior de la Administración Pública del Distrito Federal.	VIABLE. El proyecto que se dictamina para consulta se pretende ejecutar en una zona territorial con Uso de Suelo Urbano (PDDUT), con una zonificación (H3/40/B), identificado dentro de un área de la vía pública según el Programa Delegacional de Desarrollo Urbano de Tlalpan, considerado como un bien de dominio público de uso común propiedad del Gobierno de la Ciudad de México, en términos de lo establecido en los artículos 1, 2, 3, 4 fracción I, 16, fracción I, 19 y 20 fracción I, III y IV de la Ley de Régimen Patrimonial y del Servicio Público y que, al tratarse de una obra pública, se ajusta a lo establecido en el artículo 62 fracción VIII de Reglamento de Construcciones para el Distrito Federal, por lo tanto, el Proyecto es VIABLE.	VIABLE. Al alcance
11	IECM/DD16/0109	12-020	CHIMALCOYOC	Equipamiento urbano	CALENTADOR SOLAR PARA AHORRO DE ECONOMÍA Y EVITAR CONTAMINACIÓN	SE PROPONEN CALENTADORES SOLARES PARA VECINOS DE LA CERRADA DE LA MORA DE LA COLONIA CHIMALCOYOTL PARA AYUDA DE LA ECONOMÍA DE LOS VECINOS Y EVITAR MÁS CONTAMINACIÓN.	CERRADA DE LA MORA ENTRE CLAVEL Y HERRADURA	VIABLE. MANUAL ADMINISTRATIVO DEL ÓRGANO POLÍTICO ADMINISTRATIVO EN TLAPAN CON NÚMERO DE REGISTRO MA 05/230317-OPA-TLP-24/011015, Reglamento Interior de la Administración Pública del Distrito Federal.	VIABLE. El proyecto que se dictamina para consulta se pretende ejecutar en una zona territorial con Uso de Suelo Urbano (PDDUT), con una zonificación (H3/40/B), identificado dentro de un área de la vía pública según el Programa Delegacional de Desarrollo Urbano de Tlalpan, considerado como un bien de dominio público de uso común propiedad del Gobierno de la Ciudad de México, en términos de lo establecido en los artículos 1, 2, 3, 4 fracción I, 16, fracción I, 19 y 20 fracción I, III y IV de la Ley de Régimen Patrimonial y del Servicio Público y que, al tratarse de una obra pública, se ajusta a lo establecido en el artículo 62 fracción VIII de Reglamento de Construcciones para el Distrito Federal, por lo tanto, el Proyecto es VIABLE.	VIABLE. Al alcance

12	IECM/DD16/0110	12-005	AMSA	Equipamiento urbano	PLUMAS VIALES CONSTRUCCIÓN, ADQUISICIÓN E INSTALACIÓN EN ANDADOR SUR ANDADOR 4 Y ANDADOR 5 AMSA	A LA FALTA DE MOVILIDAD DERIVADO A QUE ESTAMOS ENTRE CENTROS COMERCIALES Y CENTROS EDUCATIVOS IMPORTANTES, DEBIDO A LA ALTA SATURACIÓN DE VEHÍCULOS AJENOS A LA COLONIA PROVOCA QUE NOS SEA IMPOSIBLE LA ENTRADA Y SALIDA DE VECINOS POR LO QUE SE SOLICITAN LAS PLUMAS PARA REGULAR EL TRÁNSITO.	EN LAS CALLES QUE COMPRENDEN CALLE SUR, ANDADOR 4, ANDADOR 5	VIABLE. CONSIDERAR NORMATIVIDAD DE LA SECRETARÍA DE MOVILIDAD QUE EN SU LEY ESTABLE EN EL ARTÍCULO 12, ENTRE OTRAS: LVI. Desarrollar, en coordinación con Seguridad Pública, Políticas en materia de control y operación vial, para contribuir a la movilidad de las personas en el Distrito Federal.	NO VIABLE. El proyecto que se dictamina para consulta se pretende ejecutar en una zona territorial con Uso de Suelo Urbano (PDDUT), con una zonificación (H3/30/B), identificado dentro de un área de la vía pública según el Programa Delegacional de Desarrollo Urbano de Tlalpan, considerado como un bien de dominio público de uso común propiedad del Gobierno de la Ciudad de México, en términos de lo establecido en los artículos 1, 2, 3, 4 fracción I, 15, fracción I, 19 y 20 fracción I, III y IV de la Ley de Régimen Patrimonial y del Servicio Público y que, al tratarse de una obra pública, se ajusta a lo establecido en el artículo 62 fracción VIII de Reglamento de Construcciones para el Distrito Federal, por lo tanto, sin embargo, al tratarse de un proyecto que pretende la obstrucción de la vía pública, obstruyendo el libre tránsito vehicular y peatonal, en términos del artículo 4, fracción LIII inciso C), 29 y 34 fracciones III y XVI del Reglamento de Tránsito del Distrito Federal, que prohíbe la obstrucción y libre tránsito peatonal y vehicular, el proyecto es Inviabile.	VIABLE. Al alcan
13	IECM/DD16/0111	12-005	AMSA	Obras y servicios	PAVIMENTACIÓN DE CALLES PONIENTE 2 Y PONIENTE 3	PAVIMENTACIÓN DE CALLES, MANTENIMIENTO, REPARACIÓN Y ACONDICIONAMIENTO DE PONIENTE 2 Y PONIENTE 3 DEBIDO A QUE TRABAJOS ANTERIORES NO HAN SIDO DE BUENA CALIDAD, REQUERIMOS QUE SEAN BIEN EJECUTADOS PARA MEJORAR LA CALIDAD DE VIDA DE QUIENES TRANSITAMOS.	ENTRE CALLE ANDADOR 4 Y ANDADOR 5	VIABLE. MANUAL ADMINISTRATIVO DEL ÓRGANO POLÍTICO-ADMINISTRATIVO EN TIALPAN CON NÚMERO DE REGISTRO MA 05/230317-OPA-TLP-24/011015, Reglamento Interior de la Administración Pública del Distrito Federal.	VIABLE. El proyecto que se dictamina para consulta se pretende ejecutar en una zona territorial con Uso de Suelo Urbano (PDDUT), con una zonificación (H3/40/B), identificado dentro de un área de la vía pública según el Programa Delegacional de Desarrollo Urbano de Tlalpan, considerado como un bien de dominio público de uso común propiedad del Gobierno de la Ciudad de México, en términos de lo establecido en los artículos 1, 2, 3, 4 fracción I, 16, fracción I, 19 y 20 fracción I, III y IV de la Ley de Régimen Patrimonial y del Servicio Público y que, al tratarse de una obra pública, se ajusta a lo establecido en el artículo 62 fracción VIII de Reglamento de Construcciones para el Distrito Federal, por lo tanto, el Proyecto es VIABLE.	VIABLE. Al alcan
14	IECM/DD16/0112	12-005	AMSA	Actividades deportivas	REPARACIÓN, ACONDICIONAMIENTO DE CANCHAS, ASÍ COMO COLOCACIÓN DE JUEGOS NUEVOS EN LA EXPLANADA DE LA COLONIA UBICADOS EN LAS CALLES PONIENTE Y ANDA	SE REQUIERE LA REPARACIÓN Y ACONDICIONAMIENTO DE LAS CANCHAS MIXTAS UBICADAS EN LA CALLE PONIENTE Y ANDADOR 4 (EXPLANADA PRINCIPAL DE LA COLONIA) ASÍ COMO LA INSTALACIÓN DE JUEGOS INFANTILES NUEVOS DEBIDO AL DETERIORO EVIDENTE TANTO DE LAS CANCHAS COMO LA DE LOS JUEGOS INFANTILES QUE ESTÁN MUY DETERIORADOS.	PONIENTE Y ANDADOR 4	VIABLE. MANUAL ADMINISTRATIVO DEL ÓRGANO POLÍTICO-ADMINISTRATIVO EN TIALPAN CON NÚMERO DE REGISTRO MA 05/230317-OPA-TLP-24/011015, Reglamento Interior de la Administración Pública del Distrito Federal.	VIABLE. El proyecto que se dictamina para consulta se pretende ejecutar en una zona territorial con Uso de Suelo Urbano (PDDUT), con una zonificación (E3/30), en un espacio donde se prestan Servicios Públicos, considerado como un bien de dominio público de uso común propiedad del Gobierno de la Ciudad de México, en términos de lo establecido en los artículos 1, 2, 3, 4 fracción I, 16, fracción II y III, 19 de la Ley de Régimen Patrimonial y del Servicio Público y que, al tratarse de una obra pública, se ajusta a lo establecido en el artículo 62 fracción VIII de Reglamento de Construcciones para el Distrito Federal, por lo tanto el proyecto es VIABLE.	VIABLE. Al alcan
15	IECM/DD16/0113	12-005	AMSA	Prevención del delito	ADQUISICIÓN - INSTALACIÓN DE CÁMARAS DE VIGILANCIA (CIRCUITO CERRADO) SEIS CÁMARAS UBICADAS ESTRATÉGICAMENTE EN TODA LA COLINIA	SOLICITAMOS LA ADQUISICIÓN E INSTALACIÓN DE 6 CÁMARAS DE CIRCUITO CERRADO UBICADAS ESTRATÉGICAMENTE EN TODA LA COLONIA PARA PREVENIR LA RECURRENT E OLEADA DE ASALTOS A TRANSEÚNTES EN LA COLONIA ASÍ COMO NUESTROS VEHÍCULOS E INMUEBLES.	CALLE CENTRAL Y ANDADOR 5, ORIENTE Y ANDADOR 3, ORIENTE Y ANDADOR 1, CALLE CENTRAL JUNTO A LA IGLESIA, PONIENTE Y ANDADOR 2, TRANSMISIONES Y ANDADOR 2	VIABLE. MANUAL ADMINISTRATIVO DEL ÓRGANO POLÍTICO-ADMINISTRATIVO EN TIALPAN CON NÚMERO DE REGISTRO MA 05/230317-OPA-TLP-24/011015, Reglamento Interior de la Administración Pública del Distrito Federal.	VIABLE. El proyecto que se propone es Viable, condicionado a cámaras de circuito cerrado conectadas a un centro de grabación operado por la ciudadanía con el objetivo de aportar pruebas en caso de algún tipo de ilícito, lo anterior en virtud de que la operación, el manejo y la coordinación del sistema de cámaras de seguridad es una atribución del CENTRO DE COMANDO, CONTROL, CÓMPUTO, COMUNICACIONES Y CONTACTO CIUDADANO DE LA CIUDAD DE MÉXICO, creado mediante decreto de fecha 22 de junio del 2009.	VIABLE. Al alcan
16	IECM/DD16/0114	12-007	ARBOLEDAS DEL SUR	Prevención del delito	COLADERAS, MANTENIMIENTO, REPARACIÓN Y ACONDICIONAMIENTO EN LA CALLE DE REAL MADRID	DEBIDO AL MAL ESTADO DE LAS COLADERAS, SOLICITAMOS EL MANTENIMIENTO, REPARACIÓN Y ACONDICIONAMIENTO DE LAS COLADERAS DE TODA LA CALLE REAL MADRID. YA QUE EN ÉPOCA DE LLUVIAS AFECTA GRAVEMENTE LA SALUD ASÍ COMO LA INTEGRIDAD DE LOS HABITANTES Y SU PATRIMONIO.	SAN LORENZO DE ALMAGRO, SANTOS, COLO COLO, PEÑAROL, ATLÉTICO DE BILBAO Y SAN JUAN DE DIOS	VIABLE. MANUAL ADMINISTRATIVO DEL ÓRGANO POLÍTICO-ADMINISTRATIVO EN TIALPAN CON NÚMERO DE REGISTRO MA 05/230317-OPA-TLP-24/011015, Reglamento Interior de la Administración Pública del Distrito Federal.	VIABLE. El proyecto que se dictamina para consulta se pretende ejecutar en una zona territorial con Uso de Suelo Urbano (PDDUT), con una zonificación (H3/40/B), identificado dentro de un área de la vía pública según el Programa Delegacional de Desarrollo Urbano de Tlalpan, considerado como un bien de dominio público de uso común propiedad del Gobierno de la Ciudad de México, en términos de lo establecido en los artículos 1, 2, 3, 4 fracción I, 16, fracción I, 19 y 20 fracción I, III y IV de la Ley de Régimen Patrimonial y del Servicio Público y que, al tratarse de una obra pública, se ajusta a lo establecido en el artículo 62 fracción VIII de Reglamento de Construcciones para el Distrito Federal, por lo tanto, el Proyecto es VIABLE.	VIABLE. Al alcan
17	IECM/DD16/0115	12-007	ARBOLEDAS DEL SUR	Prevención del delito	CÁMARAS DE VIGILANCIA CIRCUITO CERRADO EN LA ESQUINA DE SAN LORENZO DE ALMAGRO Y CALLE REAL MADRID HASTA SAN JUAN DE DIOS	SOLICITAMOS LA ADQUISICIÓN E INSTALACIÓN DE CÁMARAS DE SEGURIDAD DE CIRCUITO CERRADO, DESDE LA ESQUINA DE CALLE SAN LORENZO DE ALMAGRO HASTA SAN JUAN DE DIOS DEBIDO A QUE EN FECHAS RECIENTES HAN HABIDO MUCHO ASALTOS, ESTA INSTALACIÓN SE EFECTUARÁ EN LA CALLE REAL MADRID COMPRENDIENDO ESTOS LÍMITES.	ESQUINA SAN LORENZO DE ALMAGRO, REAL MADRID Y SAN JUAN DE DIOS	VIABLE. MANUAL ADMINISTRATIVO DEL ÓRGANO POLÍTICO-ADMINISTRATIVO EN TIALPAN CON NÚMERO DE REGISTRO MA 05/230317-OPA-TLP-24/011015, Reglamento Interior de la Administración Pública del Distrito Federal.	VIABLE. El proyecto que se propone es Viable, condicionado a cámaras de circuito cerrado conectadas a un centro de grabación operado por la ciudadanía con el objetivo de aportar pruebas en caso de algún tipo de ilícito, lo anterior en virtud de que la operación, el manejo y la coordinación del sistema de cámaras de seguridad es una atribución del CENTRO DE COMANDO, CONTROL, CÓMPUTO, COMUNICACIONES Y CONTACTO CIUDADANO DE LA CIUDAD DE MÉXICO, creado mediante decreto de fecha 22 de junio del 2009.	VIABLE. Al alcan

18	IECM/DD16/0116	12-007	ARBOLEDAS DEL SUR	Obras y servicios	RAMPAS DE ACCESO PARA PERSONAS CON DISCAPACIDAD Y MEJORAMIENTO DE BANQUETAS	CONSTRUCCIÓN DE 10 RAMPAS DE ACCESO PARA DISCAPACITADOS SOBRE CAMELLÓN DE AVENIDA LAS TORRES, EN CADA CRUCE DE VEHÍCULOS, ADEMAS EL MEJORAMIENTO DE LAS BANQUETAS DENTRO LA COLONIA ARBOLEDAS DEL SUR, QUE SE DEFINIRÁ A TRAVÉS DE UN RECORRIDO PREVIO AL INICIO DE LOS TRABAJOS DE MEJORAMIENTO (LOS METROS CÚBICOS RESTANTES PARA LO QUE ALCANCE EL PRESUPUESTO PARTICIPATIVO 2019).	CAMELLÓN DE LA AVENIDA TORRES ENTRE SAN JUAN DE DIOS Y HUIZACHES	VIABLE. MANUAL ADMINISTRATIVO DEL ÓRGANO POLÍTICO ADMINISTRATIVO EN TLALPAN CON NÚMERO DE REGISTRO MA 05/230317-OPA-TLP-24/011015, Reglamento Interior de la Administración Pública del Distrito Federal.	VIABLE. El proyecto que se dictamina para consulta se pretende ejecutar en una zona territorial con Uso de Suelo Urbano (PDDUT), con una zonificación (H3/40/B), identificado dentro de un área de la vía pública según el Programa Delegacional de Desarrollo Urbano de Tlalpan, considerado como un bien de dominio público de uso común propiedad del Gobierno de la Ciudad de México, en términos de lo establecido en los artículos 1, 2, 3, 4 fracción I, 16, fracción I, 19 y 20 fracción I, III y IV de la Ley de Régimen Patrimonial y del Servicio Público y que, al tratarse de una obra pública, se ajusta a lo establecido en el artículo 62 fracción VIII de Reglamento de Construcciones para el Distrito Federal, por lo tanto, el Proyecto es VIABLE.	VIABLE. Al alcance
19	IECM/DD16/0117	12-007	ARBOLEDAS DEL SUR	Obras y servicios	IMPERMEABILIZACIÓN Y PINTADO DE FACHADA EN LA COLONIA ARBOLEDA DEL SUR	SOLICITAMOS QUE SE EJECUTE IMPERMEABILIZACIÓN Y PINTADO DE FACHADAS EN TODA LA COLONIA ARBOLEDAS DEL SUR, AL ALCANCE PRESUPUESTAL, EMPEZANDO POR LAS CALLES CERRADA DE AJAX, COLO COLO Y SANTOS.	EN LA CERRADA DE AJAX, ENTRE COLO COLO Y SANTOS, INICIÁNDOSE EN ESTAS CALLES	VIABLE. MANUAL ADMINISTRATIVO DEL ÓRGANO POLÍTICO ADMINISTRATIVO EN TLALPAN CON NÚMERO DE REGISTRO MA 05/230317-OPA-TLP-24/011015, Reglamento Interior de la Administración Pública del Distrito Federal.	VIABLE. El proyecto que se dictamina para consulta se pretende ejecutar en una zona territorial con Uso de Suelo Urbano (PDDUT), con una zonificación (H3/40/B), identificado dentro de un área de la vía pública según el Programa Delegacional de Desarrollo Urbano de Tlalpan, considerado como un bien de dominio público de uso común propiedad del Gobierno de la Ciudad de México, en términos de lo establecido en los artículos 1, 2, 3, 4 fracción I, 16, fracción I, 19 y 20 fracción I, III y IV de la Ley de Régimen Patrimonial y del Servicio Público y que, al tratarse de una obra pública, se ajusta a lo establecido en el artículo 62 fracción VIII de Reglamento de Construcciones para el Distrito Federal, por lo tanto, el Proyecto es VIABLE.	VIABLE. Al alcance
20	IECM/DD16/0118	12-007	ARBOLEDAS DEL SUR	Obras y servicios	MANTENIMIENTO DE JUEGOS INFANTILES Y RAMPA DE DISCAPACITADOS EN CAMELLÓN LAS TORRES ESQUINA VASCO DE GAMA ENTRE CALLE SANTOS Y CALLE SAPRISA	SOLICITAMOS ADQUISICIÓN, INSTALACIÓN DE JUEGOS INFANTILES EN EL CAMELLÓN DE AVENIDA LAS TORRES ESQUINA VASCO DE GAMA ENTRE CALLE SANTOS Y CALLE SAPRISA DEBIDO A QUE ALGUNOS JUEGOS, RESBALADILLAS ESTÁN ROTOS Y LOS NIÑOS NO PUEDEN USARLOS ASÍ MISMO SE SOLICITA RAMPA PARA DISCAPACITADOS EN EL ÁREA PARA EL LIBRE TRÁNSITO DE LOS ADULTOS MAYORES CON ESTO TAMBIÉN PROMOVEMOS LA INCLUSIÓN SOCIAL.	CAMELLÓN AVENIDA LAS TORRES HASTA CALLE VASCO DE GAMA ENTRE SANTOS Y CALLE SAPRISA	VIABLE. MANUAL ADMINISTRATIVO DEL ÓRGANO POLÍTICO ADMINISTRATIVO EN TLALPAN CON NÚMERO DE REGISTRO MA 05/230317-OPA-TLP-24/011015, Reglamento Interior de la Administración Pública del Distrito Federal.	NO VIABLE. El proyecto que se dictamina para consulta se pretende ejecutar en una zona territorial con Uso de Suelo Urbano (PDDUT), con una zonificación (H3/30/B), identificado dentro de un área de la vía pública según el Programa Delegacional de Desarrollo Urbano de Tlalpan, como área FEDERAL I CFE TORRES DE ALTA TENCIÓN) considerado como un bien de dominio público de uso común propiedad del Gobierno de la Ciudad de México, en términos de lo establecido en los artículos 1, 2, 3, 4 fracción I, 16, fracción I, 19 y 20 fracción I, III y IV de la Ley de Régimen Patrimonial y del Servicio Público y que, al tratarse de una obra pública, no se ajusta a lo establecido en el artículo 62 fracción VIII de Reglamento de Construcciones para el Distrito Federal, por lo tanto, el Proyecto es INVIALE.	VIABLE. Al alcance
21	IECM/DD16/0119	12-008	ARENAL GUADALUPE TLALPAN	Obras y servicios	REENCARPETAMIENTO DE CALLE OWARI	SE REQUIERE EL REENCARPETADO, REMOVER EL REENCARPETADO ANTERIOR ASÍ COMO LA APLICACIÓN DE UNO NUEVO DEBIDO A LAS LLUVIAS SE HA DETERIORADO MUCHO.	CALLE OWARI ESQUINA NAGOYA	VIABLE. MANUAL ADMINISTRATIVO DEL ÓRGANO POLÍTICO ADMINISTRATIVO EN TLALPAN CON NÚMERO DE REGISTRO MA 05/230317-OPA-TLP-24/011015, Reglamento Interior de la Administración Pública del Distrito Federal.	VIABLE. El proyecto que se dictamina para consulta se pretende ejecutar en una zona territorial con Uso de Suelo Urbano (PDDUT), con una zonificación (H3/40/B), identificado dentro de un área de la vía pública según el Programa Delegacional de Desarrollo Urbano de Tlalpan, considerado como un bien de dominio público de uso común propiedad del Gobierno de la Ciudad de México, en términos de lo establecido en los artículos 1, 2, 3, 4 fracción I, 16, fracción I, 19 y 20 fracción I, III y IV de la Ley de Régimen Patrimonial y del Servicio Público y que, al tratarse de una obra pública, se ajusta a lo establecido en el artículo 62 fracción VIII de Reglamento de Construcciones para el Distrito Federal, por lo tanto, el Proyecto es VIABLE.	VIABLE. Al alcance
22	IECM/DD16/0120	12-008	ARENAL GUADALUPE TLALPAN	Obras y servicios	ALCANTARILLADO, MANTENIMIENTO, REPARACIÓN Y ACONDICIONAMIENTO EN AVENIDA MÉXICO- XOCHIMILCO DE CALLE FORESTAL HASTA SANTA CRUZ	SE REQUIERE LA REPARACIÓN, MANTENIMIENTO, Y ACONDICIONAMIENTO DEL ALCANTARILLADO EN EL TRAMO QUE COMPRENDE: DE LA CALLE FORESTAL HASTA LA CALLE SANTA CRUZ EN LA AVENIDA MÉXICO-XOCHIMILCO, DIRECCIÓN XOCHIMILCO, AL ALCANCE PRESUPUESTAL	AVENIDA MÉXICO-XOCHIMILCO ENTRE FORESTAL Y SANTA CRUZ	VIABLE. MANUAL ADMINISTRATIVO DEL ÓRGANO POLÍTICO ADMINISTRATIVO EN TLALPAN CON NÚMERO DE REGISTRO MA 05/230317-OPA-TLP-24/011015, Reglamento Interior de la Administración Pública del Distrito Federal.	VIABLE. El proyecto que se dictamina para consulta se pretende ejecutar en una zona territorial con Uso de Suelo Urbano (PDDUT), con una zonificación (H3/40/B), identificado dentro de un área de la vía pública según el Programa Delegacional de Desarrollo Urbano de Tlalpan, considerado como un bien de dominio público de uso común propiedad del Gobierno de la Ciudad de México, en términos de lo establecido en los artículos 1, 2, 3, 4 fracción I, 16, fracción I, 19 y 20 fracción I, III y IV de la Ley de Régimen Patrimonial y del Servicio Público y que, al tratarse de una obra pública, se ajusta a lo establecido en el artículo 62 fracción VIII de Reglamento de Construcciones para el Distrito Federal, por lo tanto, el Proyecto es VIABLE.	VIABLE. Al alcance
23	IECM/DD16/0121	12-008	ARENAL GUADALUPE TLALPAN	Prevención del delito	CÁMARAS DE VIGILANCIA (CIRCUITO CERRADO), ADQUISICIÓN E INSTALACIÓN (15) EN AVENIDA MÉXICO-XOCHIMILCO Y CALLES DENTRO DE LA COLONIA	SE REQUIERE LA ADQUISICIÓN E INSTALACIÓN DE 15 CÁMARAS DE SEGURIDAD (CIRCUITO CERRADO) EN LA AVENIDA MÉXICO-XOCHIMILCO (DE CALLE FORESTAL A SANTA CRUZ) Y EN LAS CALLES MÁS INSEGURAS DE LA COLONIA; LA DISTRIBUCIÓN DE LAS CÁMARAS SE HARÁN DE ACUERDO A LAS RECOMENDACIONES TÉCNICAS DEL QUE LAS INSTALA. EMPEZANDO DESDE EL NÚMERO 4859 DE LA AVENIDA MÉXICO-XOCHIMILCO.	AVENIDA MÉXICO-XOCHIMILCO (DE FORESTAL A SANTA CRUZ) Y CALLES KIOTO Y NAGOYA INICIANDO EN EL N° 4859 MEXICO XOCHIMILCO	VIABLE. MANUAL ADMINISTRATIVO DEL ÓRGANO POLÍTICO ADMINISTRATIVO EN TLALPAN CON NÚMERO DE REGISTRO MA 05/230317-OPA-TLP-24/011015, Reglamento Interior de la Administración Pública del Distrito Federal.	VIABLE. El proyecto que se propone es Viable, condicionado a cámaras de circuito cerrado conectadas a un centro de grabación operado por la ciudadanía con el objetivo de aportar pruebas en caso de algún tipo de ilícito, lo anterior en virtud de que la operación, el manejo y la coordinación del sistema de cámaras de seguridad es una atribución del CENTRO DE COMANDO, CONTROL, CÓMPUTO, COMUNICACIONES Y CONTACTO CIUDADANO DE LA CIUDAD DE MÉXICO, creado mediante decreto de fecha 22 de junio del 2009.	VIABLE. Al alcance

24	IECM/DD16/0122	12-008	ARENAL GUADALUPE TLALPAN	Obras y servicios	PODA DE ÁRBOL, EN LA CALLE OSAKA	DEBIDO A LAS DIMENSIONES DEL ÁRBOL UBICADO EN EL ACCESO DE LA ESCALERAS QUE CONDUCEN A PERIFÉRICO EN LA CALLE DE OSAKA SOLICITAMOS LA PODA DEL ÁRBOL QUE SE ENCUENTRA ALLÍ YA QUE DIFICULTA EL TRÁNSITO Y MOVILIDAD DE LA CALLE.	CALLE OSAKA ENTRE PERIFÉRICO Y ESQUINA CALLE KAWASAKI	VIABLE. MANUAL ADMINISTRATIVO DEL ÓRGANO POLÍTICO-ADMINISTRATIVO EN TLALPAN CON NÚMERO DE REGISTRO MA 05/230317-OPA-TLP-24/011015, Reglamento Interior de la Administración Pública del Distrito Federal.	VIABLE. El proyecto que se dictamina para consulta se pretende ejecutar en una zona territorial con Uso de Suelo Urbano (PDDUT), con una zonificación (H3/40/B), identificado dentro de un área de la vía pública según el Programa Delegacional de Desarrollo Urbano de Tlalpan, considerado como un bien de dominio público de uso común propiedad del Gobierno de la Ciudad de México, en términos de lo establecido en los artículos 1, 2, 3, 4 fracción I, 16, fracción I, 19 y 20 fracción I, III y IV de la Ley de Régimen Patrimonial y del Servicio Público y que, al tratarse de una obra pública, se ajusta a lo establecido en el artículo 62 fracción VIII del Reglamento de Construcciones para el Distrito Federal, por lo tanto, el Proyecto es VIABLE.	VIABLE. Al alcan
25	IECM/DD16/0123	12-008	ARENAL GUADALUPE TLALPAN	Obras y servicios	COLADERAS EN LA CALLE KAWASAKI MANTENIMIENTO, REPARACIÓN Y ACONDICIONAMIENTO.	DEBIDO A LA FALTA DE MANTENIMIENTO DESDE HACE AÑOS LAS COLADERAS DE LA CALLE KAWASAKI NO FUNCIONAN CORRECTAMENTE POR LO QUE SOLICITAMOS SU REPARACIÓN, MANTENIMIENTO Y ACONDICIONAMIENTO.	CALLE KAWASAKI ENTRE OSAKA Y NAGOYA	VIABLE. MANUAL ADMINISTRATIVO DEL ÓRGANO POLÍTICO-ADMINISTRATIVO EN TLALPAN CON NÚMERO DE REGISTRO MA 05/230317-OPA-TLP-24/011015, Reglamento Interior de la Administración Pública del Distrito Federal.	VIABLE. El proyecto que se dictamina para consulta se pretende ejecutar en una zona territorial con Uso de Suelo Urbano (PDDUT), con una zonificación (H3/40/B), identificado dentro de un área de la vía pública según el Programa Delegacional de Desarrollo Urbano de Tlalpan, considerado como un bien de dominio público de uso común propiedad del Gobierno de la Ciudad de México, en términos de lo establecido en los artículos 1, 2, 3, 4 fracción I, 16, fracción I, 19 y 20 fracción I, III y IV de la Ley de Régimen Patrimonial y del Servicio Público y que, al tratarse de una obra pública, se ajusta a lo establecido en el artículo 62 fracción VIII del Reglamento de Construcciones para el Distrito Federal, por lo tanto, el Proyecto es VIABLE.	VIABLE. Al alcan
26	IECM/DD16/0124	12-009	ARENAL PUERTA TEPEPAN	Obras y servicios	BANQUETAS EN LA CALLE ARENAL DESDE CALLE ARENAL (ZAPATA) HASTA CALLE LAS TORRES, HASTA EL ALCANCE PRESUPUESTAL EN LOS TRAMOS MÁS DAÑADOS	REQUERIMOS LA REPARACIÓN, IMPLEMENTACIÓN, ACONDICIONAMIENTO Y MANTENIMIENTO HASTA DONDE ALCANCE PRESUPUESTAL, SOLAMENTE EN LAS PARTES MÁS DAÑADAS DE LA CALLE ARENAL (CALLE ZAPATA) HASTA AVENIDA LAS TORRES DEBIDO A QUE HAN OCURRIDO DEMASIADOS ACCIDENTES EN EL ÁREA EN PERSONAS DE LA TERCERA EDAD Y DISCAPACITADOS.	ENTRE CALLE ZAPATA Y AVENIDA DE LAS TORRES	VIABLE. MANUAL ADMINISTRATIVO DEL ÓRGANO POLÍTICO-ADMINISTRATIVO EN TLALPAN CON NÚMERO DE REGISTRO MA 05/230317-OPA-TLP-24/011015, Reglamento Interior de la Administración Pública del Distrito Federal.	VIABLE. Habitacional; Programa Delegacional de Desarrollo Urbano para la Delegación Tlalpan, publicado en la Gaceta Oficial del Distrito Federal el 13 de agosto de 2010.	VIABLE. Al alcan
27	IECM/DD16/0125	12-009	ARENAL PUERTA TEPEPAN	Obras y servicios	RESUMIDERO PARA AGUAS PLUVIALES EN AVENIDA ARENAL ENTRE SECUNDARIA 125 Y LA ESCA TEPEPAN	REQUERIMOS LA CONSTRUCCIÓN DE UN RESUMIDERO, IMPLEMENTACIÓN Y DESARROLLO DE LA OBRA EN EL TRAMO QUE COMPRENDE DESDE LA ESCUELA 125 HASTA LA ESCA. EN LA AVENIDA ARENAL DEBIDO A QUE EL EXCESO DE AGUA OCASIONADA POR LAS LLUVIAS INUNDA LA ZONA ESCOLAR Y LOS ESTUDIANTES Y TRANSEÚNTES NO TIENEN DONDE PASAR POR LOS ENCHARCAMIENTOS	AVENIDA ARENAL ENTRE VIADUCTO TLALPAN Y CERRADA XOCHIMAITZIN	NO VIABLE. EL COEFICIENTE DE PERMEABILIDAD DEL SUELO ES INFERIOR AL MÍNIMO NECESARIO PARA LA CAPTACIÓN Y DESALOJO DEL AGUA PLUVIAL POR ESTE MEDIO.	VIABLE. Equipamiento; Programa Delegacional de Desarrollo Urbano para la Delegación Tlalpan, publicado en la Gaceta Oficial del Distrito Federal el 13 de agosto de 2010.	VIABLE. Al alcan
28	IECM/DD16/0126	12-009	ARENAL PUERTA TEPEPAN	Obras y servicios	DRENAJE, CONSTRUCCIÓN, IMPLEMENTACIÓN, DESARROLLO DE OBRA EN CALLE ZAPATA ENTRE CALLE ARENAL Y CALLE RÍO SAN BUENAVENTURA	SOLICITAMOS LA CONSTRUCCIÓN IMPLEMENTACIÓN, DESARROLLO DE OBRA DE CALLE ZAPATA DE DRENAJE DEBIDO A QUE EL EXISTENTE ES OBSOLETO E INSUFICIENTE, LA OBRA SE LOCALIZA ENTRE CALLE ARENAL Y CALLE RÍO SAN BUENAVENTURA.	ENTRE CALLE ARENAL Y RÍO SAN BUENAVENTURA, PRIVADA ZAPATA	VIABLE. MANUAL ADMINISTRATIVO DEL ÓRGANO POLÍTICO-ADMINISTRATIVO EN TLALPAN CON NÚMERO DE REGISTRO MA 05/230317-OPA-TLP-24/011015, Reglamento Interior de la Administración Pública del Distrito Federal.	VIABLE. Habitacional; Programa Delegacional de Desarrollo Urbano para la Delegación Tlalpan, publicado en la Gaceta Oficial del Distrito Federal el 13 de agosto de 2010.	VIABLE. Al alcan
29	IECM/DD16/0127	12-009	ARENAL PUERTA TEPEPAN	Equipamiento urbano	REMEDIACIÓN DE PARQUE DE LA CONCORDIA EN PRIVADA RÍO SAN BUENAVENTURA Y CALLE RÍO SAN BUENAVENTURA: ADQUISICIÓN DE JUEGOS INFANTILES	DEBIDO A LA FALTA DE MANTENIMIENTO SOLICITAMOS EL MANTENIMIENTO, REPARACIÓN Y ACONDICIONAMIENTO DEL PARQUE DE LA CONCORDIA DEBIDO A QUE SE REQUIEREN MÁS JUEGOS INFANTILES QUE HACEN FALTA EN EL ÁREA VERDE	ENTRE CERRADA SAN BUENAVENTURA Y CALLE RÍO SAN BUENAVENTURA	VIABLE. MANUAL ADMINISTRATIVO DEL ÓRGANO POLÍTICO-ADMINISTRATIVO EN TLALPAN CON NÚMERO DE REGISTRO MA 05/230317-OPA-TLP-24/011015, Reglamento Interior de la Administración Pública del Distrito Federal.	VIABLE. Habitacional y Equipamiento; Programa Delegacional de Desarrollo Urbano para la Delegación Tlalpan, publicado en la Gaceta Oficial del Distrito Federal el 13 de agosto de 2010.	VIABLE. Al alcan
30	IECM/DD16/0128	12-009	ARENAL PUERTA TEPEPAN	Prevención del delito	ALARMAS VECINALES EN PRIVADA RÍO SAN BUENAVENTURA, Y CÁMARAS DE SEGURIDAD CIRCUITO CERRADO, RÍO SAN BUENAVENTURA Y CALLE ZAPATA Y PRIVADA ZAPATA	ADQUISICIÓN E INSTALACIÓN DE CÁMARAS DE SEGURIDAD ASÍ COMO ALARMAS VECINALES EN PRIVADA SAN BUENAVENTURA, RÍO SAN BUENAVENTURA Y CALLE ZAPATA LA UBICACIÓN DE LAS MISMAS EN PUNTOS ESTRATÉGICOS DE LAS CALLES ANTES MENCIONADAS CON EL FIN DE PREVENIR LA DELINCUENCIA EN LA COLONIA.	PRIVADA RÍO SAN BUENAVENTURA, RÍO SAN BUENAVENTURA, PRIVADA ZAPATA Y CALLE ZAPATA	VIABLE. MANUAL ADMINISTRATIVO DEL ÓRGANO POLÍTICO-ADMINISTRATIVO EN TLALPAN CON NÚMERO DE REGISTRO MA 05/230317-OPA-TLP-24/011015, Reglamento Interior de la Administración Pública del Distrito Federal.	VIABLE. El proyecto que se propone es Viable, condicionado a cámaras de circuito cerrado conectadas a un centro de grabación operado por la ciudadanía con el objetivo de aportar pruebas en caso de algún tipo de ilícito, lo anterior en virtud de que la operación, el manejo y la coordinación del sistema de cámaras de seguridad es una atribución del CENTRO DE COMANDO, CONTROL, CÓMPUTO, COMUNICACIONES Y CONTACTO CIUDADANO DE LA CIUDAD DE MÉXICO, creado mediante decreto de fecha 22 de Junio del 2009.	VIABLE. Al alcan
31	IECM/DD16/0129	12-062	ISSSFAM NO. 1 (U HAB) VILLA TLALPAN	Obras y servicios	BANQUETAS EN BUEN ESTADO PARA PODER TRANSITAR POR ISSSFAM N° 1 UNIDAD HABITACIONAL VILLA TLALPAN.	SE PROPONE RENOVAR BANQUETAS, SE TIENEN QUE QUITAR Y VOLVER A HACER PORQUE ESTÁN EN MUY MAL ESTADO Y NO SE PUEDE PASAR POR ELLAS, LOS TRANSEÚNTES TENEMOS QUE BAJARNOS AL ARROLLO VEHICULAR Y PODEMOS TENER UN ACCIDENTE EN CALLES DE SAN PEDRO, COMUNEROS EJIDATARIOS Y REFORMA AGRARIA ENTRE TEZOQUIPA Y VIADUCTO TLALPAN Y CAMINO VIEJO A SAN PEDRO MÁRTIR Y AL ALCANCE DEL PRESUPUESTO.	CALLES SAN PEDRO, COMUNEROS, EJIDATARIOS Y REFORMA AGRARIA ENTRE CAMINO VIEJO A SAN PEDRO MÁRTIR Y VIADUCTO TLALPAN.	VIABLE. MANUAL ADMINISTRATIVO DEL ÓRGANO POLÍTICO-ADMINISTRATIVO EN TLALPAN CON NÚMERO DE REGISTRO MA 05/230317-OPA-TLP-24/011015, Reglamento Interior de la Administración Pública del Distrito Federal.	VIABLE. Habitacional; Programa Delegacional de Desarrollo Urbano para la Delegación Tlalpan, publicado en la Gaceta Oficial del Distrito Federal el 13 de agosto de 2010.	VIABLE. Al alcan

32	IECM/DD16/0130	12-017	CALVARIO CAMISETAS	Obras y servicios	COLOCACIÓN DE NUEVA REJILLA (MÁS GRANDE) PARA AGUA PLUVIAL EN CALLE LA FAMA ESQUINA CON INSURGENTES SUR	EN TIEMPO DE LLUVIA NO SE DA ABASTO LA REJILLA ACTUAL POR ESTÁ RAZÓN SE PIDE OTRA MÁS GRANDE Y EL MANTENIMIENTO DE ESTA PARA EVITAR INUNDACIONES. ES UNA SALIDA PRINCIPAL DE LA COLONIA Y COMO SE INUNDA EN TIEMPO DE LLUVIAS OCASIONA CONGESTIONAMIENTO VIAL ADEMÁS A UNOS METROS SOBRE ESTA CALLE ESTA LA ENTRADA A URGENCIAS DEL HOSPITAL NEUROLOGÍA SE REQUIERE DE CALLE DESPEJADA.	CALLE LA FAMA ESQUINA CON INSURGENTES SUR	VIABLE. CONSIDERAR QUE INSURGENTES SUR ES VÍA PRIMARIA, POR LO QUE REQUIERE AUTORIZACIÓN POR PARTE DE LA SOBSE COMX O DEL SACMEX.	VIABLE. Habitacional y Equipamiento; Programa Delegacional de Desarrollo Urbano para la Delegación Tlalpan, publicado en la Gaceta Oficial del Distrito Federal el 13 de agosto de 2010.	VIABLE. Al alcance
33	IECM/DD16/0131	12-017	CALVARIO CAMISETAS	Prevención del delito	LUMINARIAS EN CALLE LA FAMA ENTRE CALLE CAMISETA E INSURGENTES SUR.	DEBIDO A LA INSEGURIDAD SE REQUIERE DE LUMINARIAS POR QUE LAS EXISTENTES LA MAYORÍA NO ESTÁN EN BUEN ESTADO Y POR ESTA RAZÓN LA CALLE ES MUY OSCURA Y SE ESTA EXPUESTO A LA DELINCUENCIA POR ESTAS RAZONES SE REQUIEREN DE LUMINARIAS NUEVAS. AL ALCANCE PRESUPUESTAL.	COLOCACIÓN DE LUMINARIAS EN CALLE LA FAMA ENTRE CALLE CAMISETA E INSURGENTES SUR.	VIABLE. MANUAL ADMINISTRATIVO DEL ÓRGANO POLÍTICO-ADMINISTRATIVO EN TIALPAN CON NÚMERO DE REGISTRO MA 05/230317-OPA-TLP-24/011015, Reglamento Interior de la Administración Pública del Distrito Federal.	VIABLE. Habitacional; Programa Delegacional de Desarrollo Urbano para la Delegación Tlalpan, publicado en la Gaceta Oficial del Distrito Federal el 13 de agosto de 2010.	VIABLE. Al alcance
34	IECM/DD16/0132	12-017	CALVARIO CAMISETAS	Obras y servicios	BANQUETAS AFUERA DEL MÓDULO INFANTIL LA FAMA	ESTA ÁREA NO ESTA APTA PARA CAMINAR CON CONFIANZA. LOS NIÑOS SE HAN CAÍDO POR QUE SOLO ESTA LA GUARNICIÓN Y ESTO PROVOCA QUE TIENEN ESCOMBRO Y BASURA. POR ESTA RAZÓN SE REQUIERE DE PONER BANQUETA PARA EVITAR ACCIDENTES YA QUE PARA CAMINAR POR ESTA ÁREA SE TIENE UNO QUE BAJAR AL ARROYO VEHICULAR, ADEMÁS ES LA ENTRADA AL MÓDULO INFANTIL.	JUNTO A LA LECHERÍA ENTRE ANDADOR CAMISETA Y ANDADOR SIN NOMBRE	VIABLE. MANUAL ADMINISTRATIVO DEL ÓRGANO POLÍTICO-ADMINISTRATIVO EN TIALPAN CON NÚMERO DE REGISTRO MA 05/230317-OPA-TLP-24/011015, Reglamento Interior de la Administración Pública del Distrito Federal.	VIABLE. Habitacional; Programa Delegacional de Desarrollo Urbano para la Delegación Tlalpan, publicado en la Gaceta Oficial del Distrito Federal el 13 de agosto de 2010.	VIABLE. Al alcance
35	IECM/DD16/0133	12-017	CALVARIO CAMISETAS	Equipamiento urbano	CAMBIO DE JUEGOS INFANTILES Y LUMINARIAS DEL MÓDULO INFANTIL LA FAMA (REMODELACIÓN)	LOS JUEGOS SON MUY VIEJOS, ALGUNOS ESTÁN EN MAL ESTADO Y SON UN PELIGRO PARA LOS NIÑOS Y LAS LUMINARIAS SON TAN ESCASAS QUE LAS FAMILIAS DIFÍCILMENTE OCUPAN ESTÁ ÁREA PARA CONVIVENCIA. POR ESTAS RAZONES PEDIMOS ESTA REMODELACIÓN.	JUNTO A LA LECHERÍA ANDADOR SIN NOMBRE Y ANDADOR CAMISETA	VIABLE. MANUAL ADMINISTRATIVO DEL ÓRGANO POLÍTICO-ADMINISTRATIVO EN TIALPAN CON NÚMERO DE REGISTRO MA 05/230317-OPA-TLP-24/011015, Reglamento Interior de la Administración Pública del Distrito Federal.	VIABLE. Área verde; Programa Delegacional de Desarrollo Urbano para la Delegación Tlalpan, publicado en la Gaceta Oficial del Distrito Federal el 13 de agosto de 2010.	VIABLE. Al alcance
36	IECM/DD16/0134	12-018	CANTERA PUENTE DE PIEDRA	Obras y servicios	REENCARPETAMIENTO ESQUINA DE ZOQUITAL Y TETLAPANGAS	REENCARPETAR LA MAYORÍA DE LAS CALLES, PRINCIPALMENTE EN LAS CALLES TETLAPANGAS Y ZOQUITAL QUE SE INUNDA CON LAS LLUVIAS Y ESTAS CALLES REPRESENTAN UN IMPORTANTE ACCESO A LOS DOMICILIOS, (ASFALTO) EN ESTAS CALLES NO HAY BANQUETAS Y ORIENTAR EL AGUA HACIA LAS COLADERAS PARA QUE EL AGUA NO ENTRE A LOS DOMICILIOS QUE SE ENCUENTRAN EN CERRADA DE TETLAPANGAS O CERRADA DE PINO.	CUAUNACASTLA, ACALZALA Y CERRADA ZOQUITAL	VIABLE. MANUAL ADMINISTRATIVO DEL ÓRGANO POLÍTICO-ADMINISTRATIVO EN TIALPAN CON NÚMERO DE REGISTRO MA 05/230317-OPA-TLP-24/011015, Reglamento Interior de la Administración Pública del Distrito Federal.	VIABLE. Habitacional; Programa Delegacional de Desarrollo Urbano para la Delegación Tlalpan, publicado en la Gaceta Oficial del Distrito Federal el 13 de agosto de 2010.	VIABLE. Al alcance
37	IECM/DD16/0135	12-018	CANTERA PUENTE DE PIEDRA	Obras y servicios	REORIENTACIÓN DEL DRENAJE EN TETLAPANGAS	REORIENTAR EL DRENAJE DE LOS DOMICILIOS QUE QUEDAN ARRIBA DEL BARRANCO Y EN LA PERIFERIA DE LA COLONIA CANTERA PUENTE DE PIEDRA, DE MANERA ESPECÍFICA EN LA CALLE TETLAPANGAS YA QUE ESOS DOMICILIOS ARROJAN SUS AGUAS RESIDUALES HACIA DICHA CALLE PROVOCANDO CONTAMINACIÓN Y QUE LOS HABITANTES NO PUEDAN PASAR POR ESA CALLE, REDUCIENDO LOS ACCESOS Y LIBRE TRÁNSITO. LOS DOMICILIOS QUE ESTÁN AFECTANDO PERTENECEN A LA COLONIA ISIDRO FABELA.	TETLAPANGAS ENTRE ZOQUITAL Y CUAUNACASTLA	NO VIABLE. LA CALLE CUENTA CON RED SECUNDARIA DE DRENAJE. LA PROPUESTA ES CON RELACIÓN A LA CONEXIÓN DE LA DESCARGA A CADA PREDIO, ESTE TRÁMITE DEBE SER REALIZADO INDIVIDUALMENTE EN VENTANILLA ÚNICA DELEGACIONAL Ley de Aguas del Distrito Federal, artículos 16 fracción II, 43, 45, 50, 51, 52, 56, 57, 58, 63, 65, 66, 71, 72, 74, 75 y 76. Ley Orgánica de la Administración Pública, artículo 40 del Reglamento de Construcciones del Distrito Federal, artículo 128.	VIABLE. Habitacional; Programa Delegacional de Desarrollo Urbano para la Delegación Tlalpan, publicado en la Gaceta Oficial del Distrito Federal el 13 de agosto de 2010.	VIABLE. Al alcance
38	IECM/DD16/0136	12-107	NARCISO MENDOZA-VILLA COAPA SUPER MANZANA 7 (U HAB)	Obras y servicios	PINTURA EN FACHADAS DE EDIFICIOS.	PINTAR LOS EDIFICIOS TEJA 78 Y TORREÓN 8, 37 Y 38 CON PINTURA VINÍLICA CONFORME AL ORDEN, AL ALCANCE PRESUPUESTAL.	TORREÓN 6, 37, 78, TROJE 38, TEJA 78, TORREÓN 6, 37 Y 38.	VIABLE. MANUAL ADMINISTRATIVO DEL ÓRGANO POLÍTICO-ADMINISTRATIVO EN TIALPAN CON NÚMERO DE REGISTRO MA 05/230317-OPA-TLP-24/011015, Reglamento Interior de la Administración Pública del Distrito Federal.	VIABLE. Habitacional; Programa Delegacional de Desarrollo Urbano para la Delegación Tlalpan, publicado en la Gaceta Oficial del Distrito Federal el 13 de agosto de 2010.	VIABLE. Al alcance
39	IECM/DD16/0137	12-107	NARCISO MENDOZA-VILLA COAPA SUPER MANZANA 7 (U HAB)	Obras y servicios	REHABILITACIÓN Y REPARACIÓN DE LA BANQUETA DE LA CALLE GARITA, FRENTE AL NO. 150.	REPARAR Y REHABILITAR LA BANQUETA DE LA CALLE GARITA HASTA EL ALCANCE PRESUPUESTAL DE MANERA TAL QUE PUEDAN TRANSITAR CON FACILIDAD Y LIBERTAD, INCLUSO PERSONAS MAYORES.	GARITA CASI ESQUINA CALLE TORREÓN FRENTE A GARITA NO. 150	VIABLE. MANUAL ADMINISTRATIVO DEL ÓRGANO POLÍTICO-ADMINISTRATIVO EN TIALPAN CON NÚMERO DE REGISTRO MA 05/230317-OPA-TLP-24/011015, Reglamento Interior de la Administración Pública del Distrito Federal.	VIABLE. Habitacional; Programa Delegacional de Desarrollo Urbano para la Delegación Tlalpan, publicado en la Gaceta Oficial del Distrito Federal el 13 de agosto de 2010.	VIABLE. Al alcance
40	IECM/DD16/0138	12-107	NARCISO MENDOZA-VILLA COAPA SUPER MANZANA 7 (U HAB)	Obras y servicios	PINTURA Y MANO DE OBRA PARA EDIFICIOS MANZANA 7	PINTAR LAS FACHADAS DE LOS EDIFICIOS AL ALCANCE PRESUPUESTAL, PINTURA VINÍLICA	BENEFICIO PARA LOS 12 EDIFICIOS DE LA MANZANA 7	VIABLE. MANUAL ADMINISTRATIVO DEL ÓRGANO POLÍTICO-ADMINISTRATIVO EN TIALPAN CON NÚMERO DE REGISTRO MA 05/230317-OPA-TLP-24/011015, Reglamento Interior de la Administración Pública del Distrito Federal.	VIABLE. Habitacional; Programa Delegacional de Desarrollo Urbano para la Delegación Tlalpan, publicado en la Gaceta Oficial del Distrito Federal el 13 de agosto de 2010.	VIABLE. Al alcance
41	IECM/DD16/0139	12-107	NARCISO MENDOZA-VILLA COAPA SUPER MANZANA 7 (U HAB)	Obras y servicios	INICIO DE LA CONSTRUCCIÓN (SALÓN DE USOS MÚLTIPLES)	PRIMERA ETAPA DE CONSTRUCCIÓN PARA SALÓN DE USOS MÚLTIPLES.	AVENIDA DEL TORREÓN ENTRE CALLE VEREDA Y TROJE	VIABLE. MANUAL ADMINISTRATIVO DEL ÓRGANO POLÍTICO-ADMINISTRATIVO EN TIALPAN CON NÚMERO DE REGISTRO MA 05/230317-OPA-TLP-24/011015, Reglamento Interior de la Administración Pública del Distrito Federal.	VIABLE. Espacio Abierto; Programa Delegacional de Desarrollo Urbano para la Delegación Tlalpan, publicado en la Gaceta Oficial del Distrito Federal el 13 de agosto de 2010.	VIABLE. Al alcance
42	IECM/DD16/0140	12-107	NARCISO MENDOZA-VILLA COAPA SUPER MANZANA 7 (U HAB)	Equipamiento urbano	NUEVOS TINACOS SM 7.	CAMBIO DE TINACOS DE ASBESTO POR TINACOS DE PLÁSTICO POR MEDIO DE SORTEO AL ALCANCE DEL PRESUPUESTO.	MIRAMONTES, ACOXPA Y GARITA	VIABLE. MANUAL ADMINISTRATIVO DEL ÓRGANO POLÍTICO-ADMINISTRATIVO EN TIALPAN CON NÚMERO DE REGISTRO MA 05/230317-OPA-TLP-24/011015, Reglamento Interior de la Administración Pública del Distrito Federal.	VIABLE. Habitacional; Programa Delegacional de Desarrollo Urbano para la Delegación Tlalpan, publicado en la Gaceta Oficial del Distrito Federal el 13 de agosto de 2010.	VIABLE. Al alcance
43	IECM/DD16/0141	12-109	NUEVA ORIENTAL COAPA-EX HACIENDA COAPA	Prevención del delito	CÁMARAS DE VIGILANCIA CCTV EN LA COLONIA NUEVA ORIENTAL COAPA EX HACIENDA COAPA	ADQUISICIÓN E INSTALACIÓN DE CÁMARAS DE VIGILANCIA CCTV EN LA COLONIA NUEVA ORIENTAL COAPA-EX HACIENDA COAPA AL ALCANCE PRESUPUESTAL. SE REALIZARÁ UNA ASAMBLEA EN EL COMITÉ PARA ACORDAR LA UBICACIÓN DE CADA CÁMARA PARA DISMINUIR LA DELINCUENCIA.	EN TODAS LAS CALLES DE LA COLONIA (PRINCIPALES) (AVENIDA ACOXPA, RANCHO JIGINGO, DIVISIÓN DEL NORTE Y CANAL DE MIRAMONTES)	VIABLE. MANUAL ADMINISTRATIVO DEL ÓRGANO POLÍTICO-ADMINISTRATIVO EN TIALPAN CON NÚMERO DE REGISTRO MA 05/230317-OPA-TLP-24/011015, Reglamento Interior de la Administración Pública del Distrito Federal.	VIABLE. El proyecto que se propone es Viable, condicionado a cámaras de circuito cerrado conectadas a un centro de grabación operado por la ciudadanía con el objetivo de aportar pruebas en caso de algún tipo de ilícito, lo anterior en virtud de que la operación, el manejo y la coordinación del sistema de cámaras de seguridad es una atribución del CENTRO DE COMANDO, CONTROL, CÓMPUTO, COMUNICACIONES Y CONTACTO CIUDADANO DE LA CIUDAD DE MÉXICO, creado mediante decreto de fecha 22 de junio del 2009.	VIABLE. Al alcance

44	IECM/DD16/0142	12-109	NUEVA ORIENTAL COAPA-EX HACIENDA COAPA	Obras y servicios	REHABILITACIÓN DE BANQUETAS EN BRUJAS 55-I Y 55-II HASTA GIMNASIO Y BANQUETA CALLE RANCHO PIOMO ENTRE CALICHAL Y CAMICHINES	REHABILITACIÓN EN BANQUETA BRUJAS 55-I Y 55-II HASTA EL GIMNASIO QUE SE ENCUENTRA EN LA MISMA BANQUETA Y AL ALCANCE PRESUPUESTAL EN LA BANQUETA DE LA CALLE RANCHO PIOMO EN EL TRAMO QUE ESTÁ EN CALICHAL Y CAMICHINES.	BRUJAS ENTRE CAMICHINES Y CALICHAL; RANCHO PIOMO ENTRE CALICHAL Y CAMICHINES	VIABLE. MANUAL ADMINISTRATIVO DEL ÓRGANO POLÍTICO- ADMINISTRATIVO EN TLALPÁN CON NÚMERO DE REGISTRO MA 05/230317-OPA-TLP-24/011015, Reglamento Interior de la Administración Pública del Distrito Federal.	VIABLE. Habitacional; Programa Delegacional de Desarrollo Urbano para la Delegación Tlalpán, publicado en la Gaceta Oficial del Distrito Federal el 13 de agosto de 2010.	VIABLE. Al alcan
45	IECM/DD16/0143	12-109	NUEVA ORIENTAL COAPA-EX HACIENDA COAPA	Obras y servicios	REPARACIÓN DE BANQUETAS DE LA CALLE RANCHO PIOMO DE LA COLONIA NUEVA ORIENTAL COAPA-EX HACIENDA COAPA	REPARACIÓN DE BANQUETA EN VARIOS TRAMOS DE LA CALLE RANCHO PIOMO (LA CUAL SE INDICA EN EL CROQUIS), AL ALCANCE PRESUPUESTAL.	EL PROYECTO SE EJECUTARÁ EN LA CALLE RANCHO PIOMO QUE SE UBICA ENTRE LA CALLE LIORNA Y AVENIDA DIVISIÓN DEL NORTE.	VIABLE. MANUAL ADMINISTRATIVO DEL ÓRGANO POLÍTICO- ADMINISTRATIVO EN TLALPÁN CON NÚMERO DE REGISTRO MA 05/230317-OPA-TLP-24/011015, Reglamento Interior de la Administración Pública del Distrito Federal.	VIABLE. Habitacional; Programa Delegacional de Desarrollo Urbano para la Delegación Tlalpán, publicado en la Gaceta Oficial del Distrito Federal el 13 de agosto de 2010.	VIABLE. Al alcan
46	IECM/DD16/0144	12-109	NUEVA ORIENTAL COAPA-EX HACIENDA COAPA	Infraestructura	ALUMBRADO CON FOTOCELAS EN TODA LA CALLE RANCHO PIOMO (CAMELLÓN)	ADQUISICIÓN E INSTALACIÓN DE ALUMBRADO CON FOTOCELAS EN LA CALLE RANCHO PIOMO DE LA COLONIA NUEVA ORIENTAL COAPA-EX HACIENDA COAPA AL ALCANCE DEL PRESUPUESTO.	EL PROYECTO SE EJECUTARÁ EN LA CALLE RANCHO PIOMO, ENTRE CALLE LIORNA Y DIVISIÓN DEL NORTE	VIABLE. MANUAL ADMINISTRATIVO DEL ÓRGANO POLÍTICO- ADMINISTRATIVO EN TLALPÁN CON NÚMERO DE REGISTRO MA 05/230317-OPA-TLP-24/011015, Reglamento Interior de la Administración Pública del Distrito Federal.	VIABLE. Habitacional; Programa Delegacional de Desarrollo Urbano para la Delegación Tlalpán, publicado en la Gaceta Oficial del Distrito Federal el 13 de agosto de 2010.	VIABLE. Al alcan
47	IECM/DD16/0145	12-107	NARCISO MENDOZA- VILLA COAPA SUPER MANZANA 7 (U HAB)	Obras y servicios	SUPER IMPERMEABILIZACIÓN	IMPERMEABILIZACIÓN DE EDIFICIOS Y CASAS "AL ALCANCE PRESUPUESTAL" POR MEDIO DE SORTIDO ENTRE LAS VIVIENDAS NO BENEFICIADAS.	BENEFICIO PARA TODA LA MANZANA 7, ACOXA, GARITA Y MIRAMONTES.	VIABLE. MANUAL ADMINISTRATIVO DEL ÓRGANO POLÍTICO- ADMINISTRATIVO EN TLALPÁN CON NÚMERO DE REGISTRO MA 05/230317-OPA-TLP-24/011015, Reglamento Interior de la Administración Pública del Distrito Federal.	VIABLE. Habitacional; Programa Delegacional de Desarrollo Urbano para la Delegación Tlalpán, publicado en la Gaceta Oficial del Distrito Federal el 13 de agosto de 2010.	VIABLE. Al alcan
48	IECM/DD16/0146	12-007	ARBOLEDAS DEL SUR	Equipamiento urbano	CALENTADORES SOLARES EN 10 VIVIENDAS, FRENTE A ALCOHÓLICOS ANÓNIMOS, EN LA CALLE SAN LORENZO DE ALMAGRO, ESQUINA AJAX Y BETIS	CALENTADORES SOLARES PARA 10 VIVIENDAS EN LA CALLE SAN LORENZO DE ALMAGRO Y ESQUINA CERRADA BETIS Y AJAX FRENTE A ALCOHÓLICOS ANÓNIMOS, HASTA DONDE ALCANCE EL PRESUPUESTO	VIVIENDAS FRENTE A ALCOHÓLICOS ANÓNIMOS, CALLE SAN LORENZO DE ALMAGRO Y ESQUINA CERRADA BETIS Y CALLE AJAX	VIABLE. MANUAL ADMINISTRATIVO DEL ÓRGANO POLÍTICO- ADMINISTRATIVO EN TLALPÁN CON NÚMERO DE REGISTRO MA 05/230317-OPA-TLP-24/011015, Reglamento Interior de la Administración Pública del Distrito Federal.	VIABLE. Habitacional; Programa Delegacional de Desarrollo Urbano para la Delegación Tlalpán, publicado en la Gaceta Oficial del Distrito Federal el 13 de agosto de 2010.	VIABLE. Al alcan
49	IECM/DD16/0147	12-007	ARBOLEDAS DEL SUR	Obras y servicios	CAMBIO DEL DRENAJE DE LA CALLE SAN LORENZO DE ALMAGRO, ENTRE CALLE AJAX Y CERRADA BETIS	CAMBIO DE LOS TUBOS DEL DRENAJE, DESABOLVE, DE LA CALLE SAN LORENZO DE ALMAGRO, ENTRE CALLE BETIS (CERRADA) Y CALLE AJAX. AL ALCANCE PRESUPUESTAL.	SAN LORENZO DE ALMAGRO	VIABLE. MANUAL ADMINISTRATIVO DEL ÓRGANO POLÍTICO- ADMINISTRATIVO EN TLALPÁN CON NÚMERO DE REGISTRO MA 05/230317-OPA-TLP-24/011015, Reglamento Interior de la Administración Pública del Distrito Federal.	VIABLE. Habitacional; Programa Delegacional de Desarrollo Urbano para la Delegación Tlalpán, publicado en la Gaceta Oficial del Distrito Federal el 13 de agosto de 2010.	VIABLE. Al alcan
50	IECM/DD16/0148	12-018	CANTERA PUENTE DE PIEDRA	Infraestructura	MEJORA PARA PEATONES EN BANQUETAS DE CALLE QUECHOLOC, QUITATAN Y LLAMAPAN	EN CAMBIAR BANQUETA EN LA CALLE QUECHOLOC, ENTRE LLAMAPAN Y QUITATAN Y EN LLAMAPAN Y QUITATAN, ENTRE MOCTEZUMA Y QUECHOLOC.	TODAS LAS BANQUETAS ESTÁN DAÑADAS, QUECHOLOC, QUITATAN Y LLAMAPAN.	VIABLE. MANUAL ADMINISTRATIVO DEL ÓRGANO POLÍTICO- ADMINISTRATIVO EN TLALPÁN CON NÚMERO DE REGISTRO MA 05/230317-OPA-TLP-24/011015, Reglamento Interior de la Administración Pública del Distrito Federal.	VIABLE. Habitacional; Programa Delegacional de Desarrollo Urbano para la Delegación Tlalpán, publicado en la Gaceta Oficial del Distrito Federal el 13 de agosto de 2010.	VIABLE. Al alcan
51	IECM/DD16/0149	12-020	CHIMALCOYOC	Obras y servicios	DRENAJE SANITARIO PARA LA CERRADA DE LA MORA	COLOCACIÓN DE DRENAJE Y ALCANTARILLADO EN LA CERRADA DE LA MORA EL TRAMO FALTANTE PARA USO COMÚN.	CERRADA DE LA MORA ENTRE CLAVEL Y HERRADURA	VIABLE. MANUAL ADMINISTRATIVO DEL ÓRGANO POLÍTICO- ADMINISTRATIVO EN TLALPÁN CON NÚMERO DE REGISTRO MA 05/230317-OPA-TLP-24/011015, Reglamento Interior de la Administración Pública del Distrito Federal.	VIABLE. Habitacional; Programa Delegacional de Desarrollo Urbano para la Delegación Tlalpán, publicado en la Gaceta Oficial del Distrito Federal el 13 de agosto de 2010.	VIABLE. Al alcan
52	IECM/DD16/0150	12-020	CHIMALCOYOC	Equipamiento urbano	COLOCACIÓN DE CONTENEDORES EN LATERAL AUTOPISTA MÉXICO-CUERNAVACA N° 3434 PUEBLO DE CHIMALCOYOTL.	COLOCACIÓN DE CONTENEDORES METÁLICOS EN EL PREDIO QUE TIENE PRESTADO EL DEPARTAMENTO DE LIMPIA.	LATERAL AUTOPISTA MÉXICO CUERNAVACA N°3430 ENTRE CLAVEL NORTE Y HERRADURA	VIABLE. CONSIDERAR SI EL PREDIO TIENE O NO CERTEZA JURÍDICA A FAVOR DE LA CDMX O LA DELAGCIÓN TLALPÁN	VIABLE. Habitacional; Programa Delegacional de Desarrollo Urbano para la Delegación Tlalpán, publicado en la Gaceta Oficial del Distrito Federal el 13 de agosto de 2010.	VIABLE. Al alcan
53	IECM/DD16/0151	12-020	CHIMALCOYOC	Equipamiento urbano	ALARMAS SÍSMICAS.	ADQUISICIÓN E INSTALACIÓN DE ALERTAS SÍSMICAS PARA LA COLONIA CHIMALCOYOTL, INSTALADAS EN TODA LA COLONIA DE CHIMALCOYOTL.	TODA LA COLONIA CLAVEL NORTE, REY YUPANQUI, TEPEHUANOS, CRISTÓBAL COLÓN, CARRETERA FEDERAL A CUERNAVACA, CUAUHTEMOC, CAMINO VIEJO A SAN PEDRO.	VIABLE. CONSIDERAR POLITICAS Y CRITERIOS DEL CENTRO DE INSTRUMENTACIÓN Y REGISTRO SÍSMICO A.C.	VIABLE. Habitacional, Equipamiento y Espacio abierto; Programa Delegacional de Desarrollo Urbano para la Delegación Tlalpán, publicado en la Gaceta Oficial del Distrito Federal el 13 de agosto de 2010.	VIABLE. Al alcan
54	IECM/DD16/0152	12-020	CHIMALCOYOC	Obras y servicios	CONSTRUCCIÓN DE CENTRO DE DESARROLLO COMUNITARIO.	CONSTRUIR Y ADECUAR UN SEGUNDO PISO EN LA SUBDELEGACIÓN DEL PUEBLO PARA CREAR UN CENTRO DE DESARROLLO COMUNITARIO Y CULTURAL DONDE SE PROMUEVAN ACTIVIDADES PARA LA SUPERACIÓN PERSONAL, CONVIVENCIA, CUIDADO DE LA SALUD, QUE MEJORARÁN LA CALIDAD DE VIDA DE LOS HABITANTES DEL PUEBLO, HACIENDO UN ÉNFASIS EN SU ATENCIÓN A NIÑOS, NIÑAS, ADULTOS MAYORES Y MUJERES.	CALLE NICOLAS BRAVO ENTRE CRISTÓBAL COLÓN Y GUADALUPE VICTORIA	VIABLE. CONSIDERAR SI EL PREDIO TIENE O NO CERTEZA JURÍDICA A FAVOR DE LA CDMX O LA DELAGCIÓN TLALPÁN	VIABLE. Habitacional; Programa Delegacional de Desarrollo Urbano para la Delegación Tlalpán, publicado en la Gaceta Oficial del Distrito Federal el 13 de agosto de 2010.	VIABLE. Al alcan
55	IECM/DD16/0153	12-020	CHIMALCOYOC	Prevención del delito	CÁMARAS DE CIRCUITO CERRADO GUADALUPE VICTORIA E IGNACIO ZARAGOZA	INSTALACIÓN DE CÁMARAS DE SEGURIDAD POR LA INSEGURIDAD QUE HAY EN EL PUEBLO.	GUADALUPE VICTORIA, IGNACIO ZARAGOZA ENTRE CALLE DEL ROSAL , LA NIÑA Y AUTOPISTA MÉXICO CUERNAVACA	VIABLE. MANUAL ADMINISTRATIVO DEL ÓRGANO POLÍTICO- ADMINISTRATIVO EN TLALPÁN CON NÚMERO DE REGISTRO MA 05/230317-OPA-TLP-24/011015, Reglamento Interior de la Administración Pública del Distrito Federal.	VIABLE. El proyecto que se propone es Viable, condicionado a cámaras de circuito cerrado conectadas a un centro de grabación operado por la ciudadanía con el objetivo de aportar pruebas en caso de algún tipo de ilícito, lo anterior en virtud de que la operación, el manejo y la coordinación del sistema de cámaras de seguridad es una atribución del CENTRO DE COMANDO, CONTROL, COMPUTO, COMUNICACIONES Y CONTACTO CIUDADANO DE LA CIUDAD DE MÉXICO, creado mediante decreto de fecha 22 de junio del 2009.	VIABLE. Al alcan
56	IECM/DD16/0154	12-020	CHIMALCOYOC	Equipamiento urbano	CALENTADORES SOLARES ARLIS	ADQUISICIÓN E INSTALACIÓN DE CALENTADORES SOLARES PARA LOS HABITANTES DEL PUEBLO DE CHIMALCOYOTL.	HERMANOS PINZÓN ESQUINA CON CRISTÓBAL COLÓN A UN COSTADO DE LA PRIMARIA Y TODA LA COLONIA	VIABLE. MANUAL ADMINISTRATIVO DEL ÓRGANO POLÍTICO- ADMINISTRATIVO EN TLALPÁN CON NÚMERO DE REGISTRO MA 05/230317-OPA-TLP-24/011015, Reglamento Interior de la Administración Pública del Distrito Federal.	VIABLE. Habitacional, Equipamiento y Espacio abierto; Programa Delegacional de Desarrollo Urbano para la Delegación Tlalpán, publicado en la Gaceta Oficial del Distrito Federal el 13 de agosto de 2010.	VIABLE. Al alcan



57	IECM/DD16/0155	12-020	CHIMALCOYOC	Equipamiento urbano	TINACOS PARA ALMACENAJE DE AGUA PRINCIPALMENTE EN CALLE REY YUPANQUI	ADQUISICIÓN DE TINACOS DE AGUA YA QUE SE ESCASEA EN ESTA ZONA Y NO TENEMOS DONDE ALMACENARLA DISTRIBUIDOS EN ASAMBLEA CIUDADANA HASTA DONDE ALCANCE EL PRESUPUESTO	CHIMALCOYOTIL REY YUPANQUI CARRETERA FEDERAL Y CUERNAVACA TEPEHUANOS CERRADA	VIABLE. MANUAL ADMINISTRATIVO DEL ÓRGANO POLÍTICO ADMINISTRATIVO EN TLALPAN CON NÚMERO DE REGISTRO MA 05/230317-OPA-TLP-24/011015, Reglamento Interior de la Administración Pública del Distrito Federal.	VIABLE. Habitacional, y Equipamiento; Programa Delegacional de Desarrollo Urbano para la Delegación Tlalpan, publicado en la Gaceta Oficial del Distrito Federal el 13 de agosto de 2010.	VIABLE. Al alcance
58	IECM/DD16/0156	12-023	CLUB DE GOLF MÉXICO-SAN BUENAVENTURA	Infraestructura	LUMINARIAS PARA SEGUNDA CERRADA DE MORELOS Y VIADUCTO TLALPAN	COLOCAR LUMINARIAS, PRINCIPALMENTE EN SEGUNDA CERRADA DE MORELOS Y EN VIADUCTO TLALPAN	SOBRE VIADUCTO TLALPAN Y EN LA SEGUNDA CERRADA DE MORELOS ENTRE TEZOQUIPA Y SAN FERNANDO	VIABLE. MANUAL ADMINISTRATIVO DEL ÓRGANO POLÍTICO ADMINISTRATIVO EN TLALPAN CON NÚMERO DE REGISTRO MA 05/230317-OPA-TLP-24/011015, Reglamento Interior de la Administración Pública del Distrito Federal.	VIABLE. Habitacional y área verde solo viable en el límite habitacional; Programa Delegacional de Desarrollo Urbano para la Delegación Tlalpan, publicado en la Gaceta Oficial del Distrito Federal el 13 de agosto de 2010.	VIABLE. Al alcance
59	IECM/DD16/0157	12-023	CLUB DE GOLF MÉXICO-SAN BUENAVENTURA	Obras y servicios	DRENAJE PARA SEGUNDA CERRADA DE MORELOS	COLOCAR DRENAJE Y ALCANTARILLAS EN SEGUNDA CERRADA DE MORELOS	SOBRE VIADUCTO TLALPAN EN SEGUNDA CERRADA DE MORELOS Y TERCER CERRADA DE MORELOS	NO VIABLE. ESTE PREDIO CUENTA YA CON SU DESCARGA DOMICILIARIA, EN TÉRMINOS DEL REGLAMENTO DE CONSTRUCCIONES PARA EL DISTRITO FEDERAL.	VIABLE. Habitacional y área verde solo viable en el límite habitacional; Programa Delegacional de Desarrollo Urbano para la Delegación Tlalpan, publicado en la Gaceta Oficial del Distrito Federal el 13 de agosto de 2010.	VIABLE. Al alcance
60	IECM/DD16/0158	12-023	CLUB DE GOLF MÉXICO-SAN BUENAVENTURA	Obras y servicios	PINTAR BANQUETAS Y SEÑALAMIENTOS EN VIADUCTO TLALPAN (CLUB DE GOLF)	PINTAR LAS BANQUETAS Y SEÑALAMIENTOS SOBRE VIADUCTO TLALPAN A LA ALTURA DEL CLUB DE GOLF ENTRE TEZOQUIPA Y SAN FERNANDO	VIADUCTO TLALPAN ENTRE TEZOQUIPA Y SAN FERNANDO	VIABLE. MANUAL ADMINISTRATIVO DEL ÓRGANO POLÍTICO ADMINISTRATIVO EN TLALPAN CON NÚMERO DE REGISTRO MA 05/230317-OPA-TLP-24/011015, Reglamento Interior de la Administración Pública del Distrito Federal.	VIABLE. Habitacional y área verde solo viable en el límite habitacional; Programa Delegacional de Desarrollo Urbano para la Delegación Tlalpan, publicado en la Gaceta Oficial del Distrito Federal el 13 de agosto de 2010.	VIABLE. Al alcance
61	IECM/DD16/0159	12-034	DOLORES TLALI	Equipamiento urbano	CAMPAÑA DE ESTERILIZACIÓN Y VACUNACIÓN PARA PERROS Y GATOS	SE SOLICITA QUE CADA 6 MESES ASISTA A LA COLONIA UNA CAMPAÑA DE VACUNACIÓN Y ESTERILIZACIÓN PARA PERROS Y GATOS, PARA QUE LOS VECINOS PUEDAN LLEVAR A SUS MASCOTAS Y ASÍ DISMINUIR LA SOBRE POBLACIÓN Y MALTRATO DE LOS MISMOS. Y QUE ESTÉ SERVICIO NO TENGA COSTO ALGUNO PARA LOS VECINOS. HASTA DONDE ALCANCE EL PRESUPUESTO.	AVENIDA ALTA TENSIÓN EN ANTIGUO CAMINO A XOCHIMILCO Y CAMINO REAL A SANTIAGO	VIABLE. Condicionado a la esterilización de animales de compañía (perros y gatos).	VIABLE. Producción Rural Agroindustrial; Programa Delegacional de Desarrollo Urbano para la Delegación Tlalpan, publicado en la Gaceta Oficial del Distrito Federal el 13 de agosto de 2010.	VIABLE. Al alcance
62	IECM/DD16/0160	12-034	DOLORES TLALI	Infraestructura	GINNASIO AL AIRE LIBRE EN AVENIDA ALTA TENSIÓN	ACONDICIONAMIENTO Y EQUIPAMIENTO DE UN GINNASIO AL AIRE LIBRE UBICADO EN AVENIDA ALTA TENSIÓN ENTRE CALLES CAMINO VIEJO A SANTIAGO, CALLE BUGAMBILIA Y PRIVADA DE ALTA TENSIÓN.	CAMINO VIEJO A SANTIAGO Y CALLE BUGAMBILIA, CERRADA DE ALTA TENSIÓN	NO VIABLE. LA NORMATIVIDAD DE C.F.E. DE ACUERDO A LA NORMA DE REFERENCIA NFR-014-CFE, ESTABLECE QUE "DENTRO DEL ÁREA QUE OCUPA EL DERECHO DE VÍA NO DEBEN EXISTIR OBSTÁCULOS NI CONSTRUCCIONES DE NINGUNA NATURALEZA... U OTRA MEDIO QUE PONGA EN RIESGO LA OPERACIÓN CONFIABLE DE LAS LÍNEAS DE TRANSMISIÓN."	NO VIABLE. Producción Rural Agroindustrial; Programa Delegacional de Desarrollo Urbano para la Delegación Tlalpan, publicado en la Gaceta Oficial del Distrito Federal el 13 de agosto de 2010.	VIABLE. Al alcance
63	IECM/DD16/0161	12-035	EJIDOS DE SAN PEDRO MARTÍ (NORTE)	Equipamiento urbano	CISTERNAS PARA LA CALLE DE PRIMERA Y SEGUNDA CERRADA DE MARGARITAS	SE SOLICITAN CISTERNAS PLÁSTICAS, INSTALACIÓN, EQUIPO PARA LAS CERRADAS PRIMERA Y SEGUNDA DE MARGARITA AL ALCANCE PRESUPUESTAL POR SORTEO Y A TRAVÉS DE ASAMBLEA	PRIMERA, SEGUNDA CERRADA DE MARGARITAS, CALLE OJO DE AGUA, CERRADA TERCERA DE MARGARITAS	VIABLE. MANUAL ADMINISTRATIVO DEL ÓRGANO POLÍTICO ADMINISTRATIVO EN TLALPAN CON NÚMERO DE REGISTRO MA 05/230317-OPA-TLP-24/011015, Reglamento Interior de la Administración Pública del Distrito Federal.	VIABLE. Habitacional; Programa Delegacional de Desarrollo Urbano para la Delegación Tlalpan, publicado en la Gaceta Oficial del Distrito Federal el 13 de agosto de 2010.	VIABLE. Al alcance
64	IECM/DD16/0162	12-035	EJIDOS DE SAN PEDRO MARTÍ (NORTE)	Obras y servicios	REPARACIÓN DEL DRENAJE DE LA CALLE GARDENIA	SE SOLICITA DRENAJE PARA LA CALLE GARDENIA, ENTRE OJO DE AGUA Y HASTA RÍO SAN BUENAVENTURA, PUES EL QUE EXISTE YA ES INSUFICIENTE DE LA COLONIA EJIDOS DE SAN PEDRO MARTÍ.	CALLE GARDENIA ENTRE OJO DE AGUA Y RÍO SAN BUENAVENTURA	VIABLE. MANUAL ADMINISTRATIVO DEL ÓRGANO POLÍTICO ADMINISTRATIVO EN TLALPAN CON NÚMERO DE REGISTRO MA 05/230317-OPA-TLP-24/011015, Reglamento Interior de la Administración Pública del Distrito Federal.	VIABLE. Habitacional; Programa Delegacional de Desarrollo Urbano para la Delegación Tlalpan, publicado en la Gaceta Oficial del Distrito Federal el 13 de agosto de 2010.	VIABLE. Al alcance
65	IECM/DD16/0163	12-035	EJIDOS DE SAN PEDRO MARTÍ (NORTE)	Equipamiento urbano	PINTURA PARA FACHADAS EN DIFERENTES COLORES PARA LA CALLE CEDROS	SE SOLICITA PINTURA PARA FACHADAS EN DIFERENTES COLORES PARA LA CALLE CEDROS AL ALCANCE DEL PRESUPUESTO	CALLE OJO DE AGUA, CALLE CAPULINES, CALLE RINCÓN DE LOS PIRULES, CALLE SAUCE	VIABLE. MANUAL ADMINISTRATIVO DEL ÓRGANO POLÍTICO ADMINISTRATIVO EN TLALPAN CON NÚMERO DE REGISTRO MA 05/230317-OPA-TLP-24/011015, Reglamento Interior de la Administración Pública del Distrito Federal.	VIABLE. Habitacional; Programa Delegacional de Desarrollo Urbano para la Delegación Tlalpan, publicado en la Gaceta Oficial del Distrito Federal el 13 de agosto de 2010.	VIABLE. Al alcance
66	IECM/DD16/0164	12-037	EL DIVISADERO	Equipamiento urbano	CALENTADORES SOLARES PARA VECINOS DE LA CALLE RETORNO DE MIRADORES (ACERA SUR) LÍMITE DE COLONIA DE LA ACERA DE LA COLONIA EL DIVISADERO	SE PROPONE LA DOTACIÓN E INSTALACIÓN DE CALENTADORES SOLARES MEDIANTE CENSO Y SORTEO EN ASAMBLEA GENERAL AL ALCANCE PRESUPUESTAL	ENTRE CAMINO VIEJO A XOCHIMILCO Y MIRADOR Y CANCHAS DE FÚTBOL EN RETORNO DE MIRADORES	VIABLE. MANUAL ADMINISTRATIVO DEL ÓRGANO POLÍTICO ADMINISTRATIVO EN TLALPAN CON NÚMERO DE REGISTRO MA 05/230317-OPA-TLP-24/011015, Reglamento Interior de la Administración Pública del Distrito Federal.	VIABLE. Habitacional rural Programa parcial de desarrollo urbano, San Andrés Totoltepec 27 de agosto de 2002	VIABLE. Al alcance
67	IECM/DD16/0165	12-037	EL DIVISADERO	Obras y servicios	DIVISADERO SEGURO, CONSTRUCCIÓN DE MÓDULO DE VIGILANCIA	SE PROPONE LA CONSTRUCCIÓN DE MÓDULO DE VIGILANCIA A UN COSTADO DE LA ENTRADA DEL "ÁREA VERDE" ( EN DONDE SE ENCUENTRA EL ARBOL DE LADO DE RETORNO DE MIRADORES).	CALLE MIRADOR 4 ( A LADO DE LA CANCHA DEL "ÁREA VERDE")	NO VIABLE. No se puede garantizar la operatividad debido a que la asignación de personal de la Secretaría de Seguridad Pública de la CDMX, ya que la misma mediante las Unidades de Protección Ciudadana, designan a los elementos de seguridad pública previo estudio de operatividad y de análisis de índices delictivos que realiza la propia Secretaría. Con fundamento en LA LEY ORGÁNICA DE LA SECRETARÍA DE SEGURIDAD PÚBLICA DEL DISTRITO FEDERAL LA CUAL ESTABLECE: Artículo 3º.- Corresponden a la Secretaría las siguientes atribuciones: 1. Realizar en el ámbito territorial y material del Distrito Federal, las acciones dirigidas a salvaguardar la integridad y patrimonio de las personas, prevenir la comisión de delitos e infracciones a las disposiciones gubernativas y de policía, así como a preservar las libertades, el orden y la paz públicos.	VIABLE. Habitacional rural Programa parcial de desarrollo urbano, San Andrés Totoltepec 27 de agosto de 2002	VIABLE. Al alcance



68	IECM/DD16/0166	12-037	EL DIVISADERO	Prevención del delito	DIVISADERO SEGURO. CÁMARAS DE CIRCUITO CERRADO EN LÍMITES DE COLONIA CON NUEVO RENACIMIENTO DE AXALCO	SE PROPONE LA INSTALACIÓN DE CÁMARAS DE SEGURIDAD DE CIRCUITO CERRADO, EN LUGARES ESTRATÉGICOS QUE CUMPLAN CON LA NORMATIVA AL ALCANCE DEL PRESUPUESTAL	ENTRE CALLE MIRADOR 1 Y CERRADA CAMINO VIEJO A XOCHIMILCO	VIABLE. MANUAL ADMINISTRATIVO DEL ÓRGANO POLÍTICO-ADMINISTRATIVO EN TIALPAN CON NÚMERO DE REGISTRO MA 05/230317-OPA-TLP-24/011015, Reglamento Interior de la Administración Pública del Distrito Federal.	VIABLE. El proyecto que se propone es Viable, condicionado a cámaras de circuito cerrado conectadas a un centro de grabación operado por la ciudadanía con el objetivo de aportar pruebas en caso de algún tipo de ilícito, lo anterior en virtud de que la operación, el manejo y la coordinación del sistema de cámaras de seguridad es una atribución del CENTRO DE COMANDO, CONTROL, CÓMPUTO, COMUNICACIONES Y CONTACTO CIUDADANO DE LA CIUDAD DE MÉXICO, creado mediante decreto de fecha 22 de Junio del 2009.	VIABLE. Al alcan
69	IECM/DD16/0167	12-037	EL DIVISADERO	Obras y servicios	CALENTADORES SOLARES	PROPORCIONAR E INSTALAR CALENTADORES SOLARES PARA TODA LA COLONIA EL DIVISADERO AL ALCANCE DEL PRESUPUESTO PARTICIPATIVO (MISMOS QUE SE ENTREGARAN MEDIANTE SORTEO) (CALENTADORES Y ACCESORIOS)	PROLONGACIÓN JUÁREZ, CERRADA CAMINO VIEJO A XOCHIMILCO, PRIVADA DE PINOS	VIABLE. MANUAL ADMINISTRATIVO DEL ÓRGANO POLÍTICO-ADMINISTRATIVO EN TIALPAN CON NÚMERO DE REGISTRO MA 05/230317-OPA-TLP-24/011015, Reglamento Interior de la Administración Pública del Distrito Federal.	VIABLE. Habitacional rural Programa parcial de desarrollo urbano, San Andrés Totoltepec 27 de agosto de 2002	VIABLE. Al alcan

Alfonso Ubaldo Bocanegra  
Presidente Suplente

Rebeca Olivia Sánchez Sandlin  
Secretaría técnica

Nicolás López López  
Vocal suplente Dirección General Jurídica y de Gobierno

Cuautémoc Serret Beltrán  
Vocal suplente Dirección General de Medio Ambiente y Desarrollo sustentable

M. en C. Hugo Serna Álvarez  
Especialista por el Instituto Politécnico Nacional

Dr. Juan Nava Navarrete  
Especialista por la Universidad Nacional Autónoma de México

Edith Adaya Chávez  
Vocal Consejo Ciudadano Delegacional

Mauricio Gutiérrez Rubio López  
Vocal Consejo Ciudadano Delegacional

Lic. Isis Jennifer Barba Cabrales  
  
Contralora Interna en Delegación Tlalpan en su calidad de invitada Permanente

Luis Alberto Rodríguez Rodríguez  
  
Subdirector de Auditoría Operativa en la Contralora Interna en la Delegación Tlalpan, invitado permanente





Dirección Distrital 19  
Consulta Ciudadana sobre Presupuesto Participativo 2019

Órgano Técnico Colegiado Delegacional en Tlalpan

No.	Folio	Clave	Colonia	Rubro	Proyecto	Descripción	Ubicación	viabilidad física y técnica	Viabilidad legal	viabilidad financiera
1	IECM/DD19/0143	12-176	TLALMILLE	Obras y servicios	PROTECCIÓN DEL ÁREA NATURAL PROTEGIDA DEL PARQUE ECOLÓGICO CIUDAD DE MÉXICO COLONIA TLALMILLE	CONSTRUCCIÓN DE JARDINERAS CON BLOCK PARA SEMBRAR ENREDADERAS, BUGAMBILIAS Y ARRAYANES EN: CALLE ZACAPOAXTLA EL ÁREA VERDE A UN COSTADO DEL KINDER O JARDÍN DE NIÑOS "ESTADO DE TAMAULIPAS" ALREDEDOR DEL DEPORTIVO EN LA CALLE CERRO DE LA SILLA CERRO DE GUADALUPE Y CERRO CUBILETE ESTO PERMITIRÁ LA FILTRACIÓN DE AGUA PLUVIAL AL MANTO FREÁTICO CONSTRUCCIÓN DE JARDINERAS Y RECUPERAR EL ESPACIO LIBRE DEL MERCADO TLALMILLE ACTUALMENTE ES UN BASURERO CONCLUSIÓN DEL MURO PERIMETRAL EN LA CALLE ZACAPOAXTLA	ENTRE SIERRA SAN PEDRO Y SIERRA SAN JUAN, ENTRE CERRO DE GUADALUPE Y CUBILETE, ENTRE CERRO DE XITLE	VIABLE. MANUAL ADMINISTRATIVO DEL ÓRGANO POLÍTICO-ADMINISTRATIVO EN TLALPAN CON NÚMERO DE REGISTRO MA-05/230317-OPA-TLP-24/011015, Reglamento Interior de la Administración Pública del Distrito Federal.	VIABLE. El proyecto que se propone para consulta ciudadana se pretende ejecutar en una zona territorial con Uso de Suelo de Conservación (PGOEDF), según PDDU para Tlalpan con una zonificación (ANP) sin embargo, ES VIABLE CONDICIONADO A OPINION DE IMPACTO AMBIENTAL	VIABLE. Al financiero
2	IECM/DD19/0194	12-176	TLALMILLE	Infraestructura	TECHUMBRE DEL DEPORTIVO CERRO DE LA SILLA	CONCLUIR LA COLOCACIÓN DEL TECHO DEL DEPORTIVO, PARA PREVENIR ENFERMEDADES (CÁNCER DE PIEL) A LAS Y LOS NIÑOS, ASÍ COMO A LA POBLACIÓN EN GENERAL QUE ASISTE A ESE LUGAR	CALLE CERRO DE LA SILLA ENTRE CERRO DE GUADALUPE Y CERRO DE LAS BATALLAS	VIABLE. MANUAL ADMINISTRATIVO DEL ÓRGANO POLÍTICO-ADMINISTRATIVO EN TLALPAN CON NÚMERO DE REGISTRO MA-05/230317-OPA-TLP-24/011015, Reglamento Interior de la Administración Pública del Distrito Federal.	VIABLE. El proyecto que se propone para consulta ciudadana se pretende ejecutar en una zona territorial con Uso de Suelo de Conservación (PGOEDF), ANP con una zonificación (ANP) sin embargo, al tratarse de un proyecto que incluye el uso de tecnologías sustentables o que no representan un impacto directo sobre el suelo, resulta compatible con lo establecido en la Tabla de Usos de Suelo del Programa General de Ordenamiento Ecológico vigente para la Ciudad de México y la Ley Ambiental de Protección a la Tierra del Distrito Federal, así como o establecido en los artículos 8, 12 y 13 del Reglamento de Impacto Ambiental y Riesgo vigente, en relación con lo establecido en los Lineamientos Generales para el Uso del Suelo y la Conservación de Los Recursos Naturales del Programa General de Ordenamiento Ecológico, por lo tanto, el proyecto es VIABLE.	VIABLE. Al financiero
3	IECM/DD19/0197	12-176	TLALMILLE	Obras y servicios	TERMINACIÓN DE LA CASA DE SALUD DE LA CALLE CERRO SAN BUENAVENTURA	CONTAR EN LA COMUNIDAD CON SERVICIO MÉDICO	CALLE CERRO SAN BUENAVENTURA ENTRE CERRO DEL XITLE Y MESETA SAN CRISTOBAL	VIABLE. MANUAL ADMINISTRATIVO DEL ÓRGANO POLÍTICO-ADMINISTRATIVO EN TLALPAN CON NÚMERO DE REGISTRO MA-05/230317-OPA-TLP-24/011015, Reglamento Interior de la Administración Pública del Distrito Federal.	NO VIABLE. El proyecto que se propone para consulta ciudadana se pretende ejecutar en una zona territorial con Uso de Suelo de Conservación (PGOEDF), ANP, con una zonificación (PE), para lo cual requieren previamente la Autorización en Materia de Impacto Ambiental expedida por la Dirección General de Regulación Ambiental de la Secretaría del Medio Ambiente, como lo establece el artículo 6 del Reglamento de Impacto Ambiental y Riesgo, mediante la presentación de un Estudio de Impacto Ambiental para la Evaluación por parte de la misma dependencia, en términos del Artículo 44 y 46 de la Ley Ambiental de Protección a la Tierra en el Distrito Federal. Además de lo anterior los Lineamientos Generales para el Uso del Suelo y la Conservación de los Recursos Naturales del Programa General de Ordenamiento Ecológico Programe establece que las obras o actividades que se pretendan realizar no tendrán un Uso Habitacional, en razón de lo anterior, dicho proyecto es INVIABLE.	VIABLE.

4	IECM/DD19/0198	12-176	TLALMILLE	Obras y servicios	CONSTRUCCIÓN DE ESCALINATA ACAPOAXTLA (PARTE ALTA)	GENERAR LAS CONDICIONES DE SEGURIDAD PARA LOS HABITANTES DE ESA CALLE	ACAPOAXTLA (PARTE ALTA) ENTRE EL LÍMITE DE RESERVA ECOLÓGICA Y CERRO DE LAS BATALLAS	VIABLE. MANUAL ADMINISTRATIVO DEL ÓRGANO POLÍTICO-ADMINISTRATIVO EN TLALPAN CON NÚMERO DE REGISTRO MA-05/230317-OPA-TLP-24/011015, Reglamento Interior de la Administración Pública del Distrito Federal.	NO VIABLE. El proyecto que se propone para consulta ciudadana se pretende ejecutar en una zona territorial con Uso de Suelo de Conservación (PGOEDF), ANP, con una zonificación (ANP), para lo cual requieren previamente la Autorización en Materia de Impacto Ambiental expedida por la Dirección General de Regulación Ambiental de la Secretaría del Medio Ambiente, como lo establece el artículo 6 del Reglamento de Impacto Ambiental y Riesgo, mediante la presentación de un Estudio de Impacto Ambiental para la Evaluación por parte de la misma dependencia, en términos del Artículo 44 y 46 de la Ley Ambiental de Protección a la Tierra en el Distrito Federal. Además de lo anterior los Lineamiento Generales para el Uso del Suelo y la Conservación de los Recursos Naturales del Programa General de Ordenamiento Ecológico Programado establece que las obras o actividades que se pretendan realizar no tendrán un Uso Habitacional, en razón de lo anterior, dicho proyecto es INVIALE.	VIABLE.
5	IECM/DD19/0203	17-010	ATOCPA SUR	Obras y servicios	MEJORAMIENTO DE FACHADAS CON PINTURA EXTERIOR PARA LA COLONIA ATOCPA	ADQUIRIR PINTURA PARA FACHADAS AL ALCANCE FINANCIERO PARA TODA LA COLONIA ATOCPA INCLUIDO BROCHAS, RODILLOS, EXTENSIONES, RECIPIENTES PARA PINTURA Y ESTOPA. SE DESIGNARÁ POR SORTEO	TODA LA COLONIA	VIABLE. MANUAL ADMINISTRATIVO DEL ÓRGANO POLÍTICO-ADMINISTRATIVO EN TLALPAN CON NÚMERO DE REGISTRO MA-05/230317-OPA-TLP-24/011015, Reglamento Interior de la Administración Pública del Distrito Federal.	VIABLE. El proyecto que se propone para consulta ciudadana se pretende ejecutar en una zona territorial con Uso de Suelo de Conservación (PGOEDF), ANP con una zonificación (ANP) sin embargo, al tratarse de un proyecto que incluye el uso de tecnologías sustentables o que no representan un impacto directo sobre el suelo, resulta compatible con lo establecido en la Tabla de Usos de Suelo del Programa General de Ordenamiento Ecológico vigente para la Ciudad de México y la Ley Ambiental de Protección a la Tierra del Distrito Federal, así como o establecido en los artículos 8, 12 y 13 del Reglamento de Impacto Ambiental y Riesgo vigente, en relación con lo establecido en los Lineamiento Generales para el Uso del Suelo y la Conservación de Los Recursos Naturales del Programa General de Ordenamiento Ecológico, por lo tanto, el proyecto es VIABLE.	VIABLE. Al financiero
6	IECM/DD19/0223	12-156	SAN MIGUEL TEHUISCO LOS ANGELES-AYOMETITLA	Actividades culturales	TALLERES DE ACTIVIDADES MANUALES PARA AUTOEMPLEARSE, EN EL CENTRO COMUNITARIO TEHUISCO	IMPLEMENTACIÓN MENSUAL DE TALLERES QUE INCLUYAN ACTIVIDADES MANUALES PARA AUTOEMPLEARSE EN TECNOLOGÍAS ALIMENTARIAS Y MECÁNICAS (UNA VEZ POR MES)	ENTRE CARRETERA FED. A CUERNAVACA Y CALLE CAPULÁN	VIABLE. MANUAL ADMINISTRATIVO DEL ÓRGANO POLÍTICO-ADMINISTRATIVO EN TLALPAN CON NÚMERO DE REGISTRO MA-05/230317-OPA-TLP-24/011015, Reglamento Interior de la Administración Pública del Distrito Federal.	VIABLE. El proyecto que se dictamina para consulta, al tratarse de actividades (artísticas, culturales, recreación, ect...), que no requieren de autorizaciones por obra o cambio de uso de suelo, resulta VIABLE, aunque se recomienda una coordinación estrecha con las áreas de Protección Civil y de Gobierno y ajustarse a los protocolos para salvaguardar la integridad de las personas.	VIABLE. Al financiero

7	IECM/DD19/0279	12-076	LA PRIMAVERA	Equipamiento urbano	CONTINUIDAD DEL LARGO TECHO DE LA CANCHA DEL DEPORTIVO PRIMAVERA	EN AYUDAR A LOS JÓVENES, NIÑOS Y ADULTOS A QUE SE INTERESEN MAS EN EL DEPORTE YA QUE ESTARÍAN PROTEGIDAS DEL AGUA Y DE LOS RAYOS DEL SOL	CALLE PASEO NOCHE BUENA, ENTRE CAMINO REAL DE SAN ANDRÉS Y PASEO DE LAS ROSAS	VIABLE. MANUAL ADMINISTRATIVO DEL ÓRGANO POLÍTICO-ADMINISTRATIVO EN TIALPAN CON NÚMERO DE REGISTRO MA-05/230317-OPA-TLP-24/011015, Reglamento Interior de la Administración Pública del Distrito Federal.	VIABLE. El proyecto que se propone para consulta ciudadana se pretende ejecutar en una zona territorial con Uso de Suelo según (PGOEDF), dentro del programa parcial de con una zonificación (ANP) sin embargo, al tratarse de un proyecto que incluye el uso de tecnologías sustentables o que no representan un Impacto directo sobre el suelo, resulta compatible con lo establecido en la Tabla de Usos de Suelo del Programa General de Ordenamiento Ecológico vigente para la Ciudad de México y la Ley Ambiental de Protección a la Tierra del Distrito Federal, así como o establecido en los artículos 8, 12 y 13 del Reglamento de Impacto Ambiental y Riesgo vigente, en relación con lo establecido en los Lineamientos Generales para el Uso del Suelo y la Conservación de Los Recursos Naturales del Programa General de Ordenamiento Ecológico, por lo tanto, el proyecto es VIABLE.	VIABLE. Al financiero
---	----------------	--------	--------------	---------------------	------------------------------------------------------------------	------------------------------------------------------------------------------------------------------------------------------------------	-------------------------------------------------------------------------------	-----------------------------------------------------------------------------------------------------------------------------------------------------------------------------------------------------------	------------------------------------------------------------------------------------------------------------------------------------------------------------------------------------------------------------------------------------------------------------------------------------------------------------------------------------------------------------------------------------------------------------------------------------------------------------------------------------------------------------------------------------------------------------------------------------------------------------------------------------------------------------------------------------------------------------------------------------------------------------------------------------------------------------------------------------------------------------------------------------------------------	-----------------------

Alfonso Ubaldo Bocanegra

Presidente Suplente

Rebeca Olivia Sánchez Sandlin

Secretaría técnica

Nicolás López López

Vocal suplente Dirección General Jurídica y de Gobierno

Cuatémoc Serret Beltrán

Vocal suplente Dirección General de Medio Ambiente y Desarrollo sustentable

M. en C. Hugo Serna Álvarez

Especialista por el Instituto Politécnico Nacional

Dr. Juan Nava Navarrete

Especialista por la Universidad Nacional Autónoma de México

Edith Adaya Chávez

Vocal Consejo Ciudadano Delegacional

Mauricio Gutiérrez Rublo López

Vocal Consejo Ciudadano Delegacional

Lic. Isis Jennifer Barba Cabrales

Contralora Interna en Delegación Tlalpan en su calidad de Invitada Permanente

Luis Alberto Rodríguez Rodríguez

Subdirector de Auditoría Operativa en la Contralora Interna en la Delegación Tlalpan, Invitado permanente

