

**SEGUNDA SESIÓN
EXTRAORDINARIA DEL
ÓRGANO TÉCNICO COLEGIADO
DELEGACIONAL EN TLALPAN**

20 DE JUNIO 2018

16:30 hrs.



**SEGUNDA SESIÓN EXTRAORDINARIA DEL
ÓRGANO TÉCNICO COLEGIADO DELEGACIONAL
EN TLALPAN**

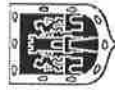
Punto I

**Lista de asistencia y
verificación del *quórum***



LISTA DE ASISTENCIA 20 DE JUNIO DE 2018
SEGUNDA SESIÓN EXTRAORDINARIA

TITULAR	SUPLENTE
<u>Act. Fernando Aureliano Hernández</u> Palacios Mirón Jefe Delegacional en Tlalpan en su carácter de Presidenta del Órgano Técnico	<u>Alfonso Ubaldo Bocanegra</u> , Coordinador de Análisis de Gestión en su carácter de Presidente Suplente
<u>Lic. Rebeca Olivia Sánchez Sandín</u> Directora General de Participación y Gestión Ciudadana en su calidad de Secretaría Técnica	
<u>Lic. Ernesto Alvarado Ruiz</u> , Director General Jurídico y de Gobierno en su calidad de Vocal	<u>Lic. Nicolás López López</u> , J.U.D. de Padrón Inmobiliario y Vivienda, en su calidad de Vocal Suplente de la Dirección General Jurídica y de Gobierno
<u>Rubén Arturo Hernández Bermúdez</u> Encargado del Despacho de la Dirección General de Obras y Desarrollo Urbano en su calidad de Vocal	<u>Juan Carlos López Portilla</u> , Enlace de Seguimiento e Informes de Obras en su calidad de Vocal Suplente de la Dirección General de Obras y Desarrollo Urbano



JEFATURA DELEGACIONAL EN TLALPAN

DIRECCIÓN GENERAL DE PARTICIPACIÓN Y GESTIÓN CIUDADANA



TITULAR	SUPLENTE
<u>Ing. Columba Jazmín López Gutiérrez</u> Directora General de Medio Ambiente y Desarrollo Sustentable en calidad de Vocal	<u>Cuauhtémoc Serret Beltrán</u> , en su calidad de Vocal Suplente de la Dirección General de Medio Ambiente y Desarrollo Sustentable

TITULAR	TITULAR
<u>Edith Adaya Chávez</u> , Integrante de la Mesa Directiva del Consejo Ciudadano Delegacional en su calidad de vocal	<u>Mauricio Gutiérrez Rubio López</u> , Integrante de la Mesa Directiva del Consejo Ciudadano Delegacional en su calidad de vocal
<u>Andrés Amador Aguilar</u> , Integrante de la Mesa Directiva del Consejo Ciudadano Delegacional en su calidad de vocal	<u>Hugo Serna Álvarez</u> , en su calidad de especialista por el Instituto Politécnico Nacional
<u>Dr. Juan Nava Navarrete</u> en su calidad de especialista por la Universidad Nacional Autónoma de México	<u>Lic. Isis Jennifer Barba Cabrales</u> , Contralora Interna en la Delegación Tlalpan en su calidad de invitada permanente



Plaza de la Constitución 1 Col. Tlalpan Centro C.P. 14000. Tel 55-73-89-70,

ext. 4103.



**SEGUNDA SESIÓN EXTRAORDINARIA DEL
ÓRGANO TÉCNICO COLEGIADO DELEGACIONAL
EN TLALPAN**

Punto II

Lectura y aprobación del
orden del día

JEFATURA DELEGACIONAL EN TLALPAN

DIRECCIÓN GENERAL DE PARTICIPACIÓN Y GESTIÓN CIUDADANA

ORDEN DEL DÍA

- I. LISTA DE ASISTENCIA Y VERIFICACIÓN DE QUÓRUM.
- II. LECTURA Y APROBACIÓN DEL ORDEN DEL DÍA.
- III. ASUNTOS A TRATAR.

1. PRESENTACIÓN DEL ACTA DE LA PRIMERA SESIÓN EXTRAORDINARIA DEL ÓRGANO TÉCNICO COLEGIADO DELEGACIONAL EN TLALPAN.

2. PRESENTACIÓN DISCUSIÓN Y EN SU CASO APROBACIÓN DE LOS PROYECTOS DE PRESUPUESTO PARTICIPATIVO PARA EL EJERCICIO FISCAL 2018.

3. ASUNTOS GENERALES



**SEGUNDA SESIÓN EXTRAORDINARIA DEL
ÓRGANO TÉCNICO COLEGIADO DELEGACIONAL
EN TLALPAN**

Punto III

Asuntos a Tratar

1. PRESENTACIÓN DEL ACTA DE LA PRIMERA SESIÓN EXTRAORDINARIA DEL ÓRGANO TÉCNICO COLEGIADO DELEGACIONAL EN TLALPAN.

JEFATURA DELEGACIONAL EN TLALPAN

Órgano Técnico Colegiado Delegacional en Tlalpan

En México, Ciudad de México, siendo las 12:00 horas del día ocho de junio del dos mil dieciocho, presentes en el salón "*Jennifer Jaimes Franco*", de la Delegación Tlalpan, sito en Plaza de la Constitución número uno, primer piso, colonia Tlalpan Centro, Delegación Tlalpan, código postal 14000, los CC. Alfonso Ubaldo Bocanegra, Coordinador de Análisis de Gestión en su carácter de Presidente Suplente del Órgano Técnico; Rebeca Olivia Sánchez Sandín, Directora General de Participación y Gestión Ciudadana en su calidad de Secretaria Técnica; Nicolás López López, Jefe de Unidad Departamental de Padrón Inmobiliario y Vivienda en su carácter de vocal suplente de la Dirección General Jurídico y de Gobierno; Cuauhtémoc Serret Beltrán, Enlace A en su calidad de vocal suplente de la Dirección General de Medio Ambiente y Desarrollo Sustentable; Edith Adaya Chávez, Integrante de la Mesa Directiva del Consejo Ciudadano Delegacional en su calidad de vocal; Mauricio Gutiérrez Rubio López, Integrante de la Mesa Directiva del Consejo Ciudadano Delegacional en su calidad de vocal; Hugo Serna Álvarez, especialista por el Instituto Politécnico Nacional; Juan Nava Navarrete en su calidad de especialista por la Universidad Nacional Autónoma de México; Isis Jennifer Barba Cabrales, Contralora Interna en la Delegación Tlalpan en su carácter de invitada permanente, acompañada de Luis Alberto Rodríguez, Subdirector de Auditoría Operativa en la Contraloría Interna en la Delegación Tlalpan en su carácter de invitado; y Jessica Lilian García Conrado, personal de la Dirección de Seguridad Ciudadana en su calidad de área invitada, con la finalidad de llevar a cabo la celebración de la Primera Sesión Extraordinaria del Órgano Técnico Colegiado Delegacional en Tlalpan 2018.

En uso de la voz, Rebeca Olivia Sánchez Sandín, Secretaria Técnica: Hace del conocimiento de los presentes la designación del C. Alfonso Ubaldo Bocanegra, Coordinador de Análisis de Gestión como Presidente Suplente del Órgano Técnico y se hace entrega a todos los presentes copia simple de su nombramiento.


En uso de la voz Alfonso Ubaldo Bocanegra, Presidente Suplente: Dio la bienvenida a los asistentes a la Primera Sesión Extraordinaria del **Órgano Técnico Colegiado Delegacional en Tlalpan**, para continuar con los trabajos de dictaminación de los proyectos de presupuesto participativo 2019.

PUNTO I. Lista de Asistencia y Verificación de Quórum. Toda vez que se cuenta con Quórum, se pone a consideración del Comité la aprobación del Orden del Día.

En uso de la voz, Rebeca Olivia Sánchez Sandín, Secretaria Técnica: Manifestó a los presentes que contando con el quórum necesario se procedería con la lectura y aprobación del Orden del Día.

PUNTO II. Lectura y aprobación de la orden del día.- Se pone a consideración del Órgano Técnico la aprobación del Orden del Día.

Por unanimidad de votos se emite el siguiente:



JEFATURA DELEGACIONAL EN TLALPAN

Órgano Técnico Colegiado Delegacional en Tlalpan.

ACUERDO: 1.OT.1ª. SE/08.06.18. Se aprueba el Orden del Día.

PUNTO III. Asuntos a tratar.

1.- Presentación del Acta de la Primera Sesión Ordinaria del Órgano Técnico Colegiado Delegacional en Tlalpan.

En uso de la voz, Rebeca Olivia Sánchez Sandín, Secretaría Técnica: Manifiesta que se presenta el Acta de la Primera Sesión con el listado de los 155 proyectos validados.

2.- Presentación discusión y en su caso aprobación de los proyectos de Presupuesto Participativo para el ejercicio fiscal 2019.

En uso de la voz, Rebeca Olivia Sánchez Sandín, Secretaría Técnica: Informa a los representantes de la Mesa del Consejo Ciudadano Delegacional que en cumplimiento al acuerdo de la primera sesión ordinaria, correspondiente a la solicitud de anexar los listados con validaciones; los mismos se anexaron en la carpeta de esta sesión extraordinaria. Asimismo, presenta los proyectos para el ejercicio fiscal 2019 para su discusión y dictaminación y en su caso aprobación.

En uso de la voz, Rebeca Olivia Sánchez Sandín, Secretaría Técnica: Derivado de la falta de justificación en la viabilidad de los proyectos con números de folios IECM/DD16/0029, IECM/DD19/0018; se pone a consideración de los integrantes del Órgano Técnico, incluir dichos proyectos para su dictaminación en la próxima sesión.

Por unanimidad de votos se emite el siguiente:

ACUERDO: 2.OT.1ª. SE/08.06.18. Se aprueba incluir los proyectos con folios IECM/DD16/0029 y IECM/DD19/0018 para su dictaminación en la próxima sesión.

En uso de la voz, Rebeca Olivia Sánchez Sandín, Secretaría Técnica: Manifiesta que una vez discutidos y dictaminados los proyectos de acuerdo a su valoración técnica, física, legal y financiera; se hace constar el sentido de la dictaminación en los tres listados que se anexan al presente, mismos que corresponden a las Direcciones Distritales 14, 16 y 19.

3.- Asuntos Generales.

A. Presentación y firma de los proyectos dictaminados en la Primera Sesión Ordinaria.

En uso de la voz, Rebeca Olivia Sánchez Sandín, Secretaría Técnica: Manifiesta que se presentan para su firma los proyectos dictaminados en la Primera Sesión Ordinaria en el




formato requerido por el Instituto Electoral de la Ciudad de México "formato 2, dictamen", dando cumplimiento a los requisitos establecido en la Base TERCERA. DICTAMEN DE LOS PROYECTOS REGISTRADOS de la Convocatoria para la Consulta Ciudadana sobre Presupuesto Participativo 2019. Asimismo informa que el "formato 2, dictamen" correspondiente a los proyectos que se dictaminaron en la presente sesión, se enviarán a firma de los integrantes del Órgano Técnico en el transcurso de la próxima semana para ser enviados con oportunidad a la Dirección Distrital 16 del Instituto Electoral de la Ciudad de México en cumplimiento a la Convocatoria para la Consulta Ciudadana sobre Presupuesto Participativo 2019.

B. Presentación y firma del Acta Circunstanciada para hacer constar la inasistencia a la Primera Sesión Ordinaria de los representantes de las Instituciones Educativas.-




En uso de la voz, Rebeca Olivia Sánchez Sandín, Secretaría Técnica: Manifiesta que se presenta el Acta Circunstanciada con el fin de justificar la falta de firmas de las instituciones educativas en los proyectos, por tratarse de un requisito señalado en la Convocatoria para la dictaminación de los proyectos, motivo por el cual los proyectos dictaminados en la misma serán validados por mayoría, con base en el Capítulo VI, Funcionamiento del Órgano Técnico, numeral 3 de los lineamientos para el funcionamiento del Órgano Técnico Colegiado encargado de dictaminar la viabilidad y factibilidad de los proyectos en materia de presupuesto participativo en la Delegación Tlalpan, mismos que a la letra establecen: "Las sesiones se llevarán a cabo, a la hora y en el lugar indicado en la Convocatoria, con la presencia mayoritaria de las personas integrantes del Órgano Técnico. El quórum requerido para la validez de las sesiones ordinarias y extraordinarias será del 50 % más uno de sus integrantes".

No quedando asuntos pendientes por tratar, se da por terminada la presente sesión, siendo las 15:30 horas del día de su inicio, firmando al margen y al calce los que en ella intervinieron.

TITULAR	SUPLENTE
Act. Fernando Aureliano Hernández Palacios Mirón Jefe Delegacional en Tlalpan en su carácter de Presidenta del Órgano Técnico	 Alfonso Ubaldo Bocanegra, Coordinador de Análisis de Gestión en su carácter de Presidente Suplente

JEFATURA DELEGACIONAL EN TLALPAN

Órgano Técnico Colegiado Delegacional en Tlalpan.

TITULAR	SUPLENTE
 <u>Lic. Rebeca Olvera Sánchez Sandín</u> Directora General de Participación y Gestión Ciudadana en su calidad de Secretaria Técnica	
<u>Lic. Ernesto Alvarado Ruiz, Director General Jurídico y de Gobierno en su calidad de Vocal</u>	 <u>Lic. Nicolás López López, J.U.D. de Padrón Inmobiliario y Vivienda, en su calidad de Vocal Suplente de la Dirección General Jurídica y de Gobierno</u>
<u>Ing. Columba Jazmín López Gutiérrez Directora General de Medio Ambiente y Desarrollo Sustentable en calidad de Vocal</u>	 <u>Cuauhtémoc Serret Beltrán, en su calidad de Vocal Suplente de la Dirección General de Medio Ambiente y Desarrollo Sustentable</u>

La presente hoja de firmas forma parte del Acta de la Primera Sesión Extraordinaria del Órgano Técnico celebrada el 08 de junio de 2018.



JEFATURA DELEGACIONAL EN TLALPAN

Órgano Técnico Colegiado Delegacional en Tlalpan

TITULAR	TITULAR
<p><i>Assya Chavez Enrig</i></p> <p><u>Edith Adaya Chávez, Integrante de la Mesa Directiva del Consejo Ciudadano Delegacional en su calidad de vocal</u></p>	<p><i>MA</i></p> <p><u>Mauricio Gutiérrez Rubio López, Integrante de la Mesa Directiva del Consejo Ciudadano Delegacional en su calidad de vocal</u></p>
<p><i>[Signature]</i></p> <p><u>Dr. Juan Nava Navarrete en su calidad de especialista por la Universidad Nacional Autónoma de México</u></p>	<p><i>[Signature]</i></p> <p><u>M. en C. Hugo Serna Álvarez, especialista por el Instituto Politécnico Nacional</u></p>
<p><i>[Signature]</i></p> <p><u>Dr. Juan Nava Navarrete en su calidad de especialista por la Universidad Nacional Autónoma de México</u></p>	<p><i>[Signature]</i></p> <p><u>Isis-Jennifer Barba Cabrales, Contralora Interna en la Delegación Tlalpan en su carácter de invitada permanente</u></p>


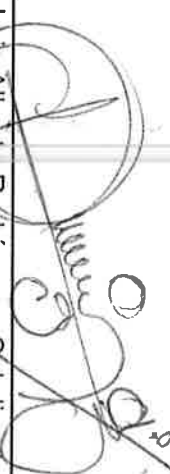
La presente hoja de firmas forma parte del Acta de la Primera Sesión Extraordinaria del Órgano Técnico celebrada el 08 de junio de 2018.



JEFATURA DELEGACIONAL EN TLALPAN

Órgano Técnico Colegiado Delegacional en Tlalpan

INVITADOS

 <u>Jessica Lilian Garcia Contrado, personal de la Dirección de Seguridad Ciudadana</u>	 <u>Luis Alberto Rodríguez, Subdirector de Auditoría Operativa en la Contraloría Interna de la Delegación Tlalpan</u>
---	--

La presente hoja de firmas forma parte del Acta de la Primera Sesión Extraordinaria del Órgano Técnico celebrada el 8 de junio de 2018.



Rubro	Proyecto	Descripción	Ubicación	Viabilidad física y técnica	Viabilidad legal	viabilidad financiera	Resultado del dictamen
OBRAS Y SERVICIOS	PAVIMENTACION DE CALLE	PAVIMENTACIÓN GENERAL DE LA CALLE CHUUBUNNA ENTRE DZEMUL Y FCCC DE CUERNAVACA, RETIRAR EL ASFALTO Y QUE SE PAVIMENTE PARA YA NO SEGUIR GENERANDO BACHES DURANTE LAS LUVIAS POR CADA PARCHE DE ASFALTO QUE SE LE PONE	CHUBURNA, NO. 418 ENTRE DZEMUL Y FERROCARRIL DE CUERNAVACA (CICLOPSITA)	VIABLE. La presente dicciónación se realizó apegada a la siguiente normatividad: MANUAL ADMINISTRATIVO DEL ORGANISMO POLITICO-ADMINISTRATIVO EN TIALPAN CON NUMERO DE REGISTRO MA-05/230317-OPA TLP-24/011015, Reglamento Interior de la Administración Pública del Distrito Federal, Ley de Desarrollo Urbano del Distrito Federal, Reglamento de la Ley de Obras Públicas para el Distrito Federal, Normas de construcción de la administración pública del Distrito Federal (tomo 1 al 9A)	VIABLE. Uso de suelo H/3/30/B, el proyecto es viable en razón de tratarse de una vialidad dentro de la zona urbana de acuerdo al programa delegacional de desarrollo urbano que por lo tanto forma parte del patrimonio del gobierno de la Ciudad en términos de lo establecido en los artículo 1, 2, 3, 4 fracc. 1, 16 fracc primera y 20 fracc primera y tercera de la Ley del Regimen Patrimonial y del Servicio Público y que por tratarse de obra publica se ajusta a lo establecido en el Art. 62 fracc. 8 del Reglamento de Construcciones para el Distrito Federal; Ley Ambiental de Protección a la Tierra en el Desarrollo Urbano para la Delegación Tlalpán, publicado en la Gaceta Oficial del Distrito Federal el 13 de agosto de 2010.	VIABLE. Se ejecutará al alcance financiero	
OBRAS Y SERVICIOS	BANQUETAS Y GUARNICIONES EN VENTANAS	SE PRETENDE LA CONSTRUCCION DE BANQUETAS Y GUARNICIONES CON CONCRETO, QUE INCLUYA RAMPAAS ASIGNADOS PARA LAS AREAS VERDES.	CANUSITA ENTRE POLVY Y ESPARITA	VIABLE. La presente dicciónación se realizó apegada a la siguiente normatividad: MANUAL ADMINISTRATIVO DEL ORGANISMO POLITICO-ADMINISTRATIVO EN TIALPAN CON NUMERO DE REGISTRO MA-05/230317-OPA TLP-24/011015, Reglamento Interior de la Administración Pública del Distrito Federal, Ley de Desarrollo Urbano del Distrito Federal, Normas de construcción de la administración pública del Distrito Federal (tomo 1 al 9A)	VIABLE. EA (ESPACIO ABIERTO) el proyecto es viable en razón de tratarse de un inmueble propiedad del gobierno de la ciudad como un bien de dominio público de uso común de acuerdo a lo establecido a la Ley de Regimen Patrimonial y del Servicio Público. Ley Ambiental de Protección a la Tierra en el Distrito Federal; Programa Delegacional de Desarrollo Urbano para la Delegación Tlalpán, publicado en la Gaceta Oficial del Distrito Federal el 13 de agosto de 2010.	VIABLE. Se ejecutará al alcance financiero	
ACTIVIDADES CULTURALES	INGLES Y COMPUTACION PARA ADULTOS MAYORES	EN ESTE PARQUE SE IMPARTEN DISTINTOS TALLERES DE ENTRE LOS CUALES EL INGLES ES UNO DE ELLOS PARA NIÑAS, NIÑOS Y ADULTOSCENTES, LAS Y LOS ABUELOS HAN MOSTRADO INTERES EN APRENDER INGLES BASICO, YA QUE ADemás DE QUE LES PERMITIRIA ACOMPAÑAR MEJOR A SUS NIETOS, PODRIAN COMPRENDER INSTRUCCIONES O APLICACIONES DE APARATOS COMO LAS LAPTOPS, IPAD, TELÉFONOS MÓVILES INTELIGENTES YA QUE AUNQUE TIENEN NO CONOCEN EL MANEJO DE LOS SISTEMAS Y DE APLICACIONES PUES MUCHAS DE ESTAS, SON EN EL IDIOMA INGLES.	CAMINO A SANTA TERESA ENTRE FUENTE DE LOS MOLINOS Y PERIFÉRICO SUR	VIABLE. MANUAL ADMINISTRATIVO DEL ORGANISMO POLITICO-ADMINISTRATIVO EN TIALPAN CON NUMERO DE REGISTRO MA-05/230317-OPA TLP-24/011015, Reglamento Interior de la Administración Pública del Distrito Federal.	VIABLE. Uso de suelo H/3/30/B de acuerdo al Programa Delegacional de Desarrollo Urbano Ley Ambiental de Protección a la Tierra en el Distrito Federal; Programa Delegacional de Desarrollo Urbano para la Delegación Tlalpán, publicado en la Gaceta Oficial del Distrito Federal el 13 de agosto de 2010.	VIABLE. Se ejecutará al alcance financiero	
TALLERES PARA REALIZAR ARMAR Y ADQUIRIR CALENTADORES SOLARES	SE PRETENDE QUE SE LLEVE A CABO TALLERES PARA QUE LOS VECINOS APRENDAN COMO SE ARMAN LOS CALENTADORES SOLARES, ASI COMO SU INSTALACION, ESTO PARA QUE A FUTURO SE PUEDAN CREAR MICRONEGOCIOS EN BENEFICIO DE NUESTRA COMUNIDAD Y CREAR CONCIENCIA PARA PROTEGER EL MEDIO AMBIENTE CON ENERGIA ECOLOGICA Y AUTOSUSTENTABLE	AMATENANGO, COMPAÑIA	VIABLE. MANUAL ADMINISTRATIVO DEL ORGANISMO POLITICO-ADMINISTRATIVO EN TIALPAN CON NUMERO DE REGISTRO MA-05/230317-OPA TLP-24/011015, Reglamento Interior de la Administración Pública del Distrito Federal.	VIABLE. Uso de suelo H/3/30/B de acuerdo al Programa Delegacional de Desarrollo Urbano Ley Ambiental de Protección a la Tierra en el Distrito Federal; Programa Delegacional de Desarrollo Urbano para la Delegación Tlalpán, publicado en la Gaceta Oficial del Distrito Federal el 13 de agosto de 2010.	VIABLE. Se ejecutará al alcance financiero		
EQUIPAMIENTO	EQUIPAMIENTO	EQUIPAMIENTO	EQUIPAMIENTO	EQUIPAMIENTO	EQUIPAMIENTO	EQUIPAMIENTO	EQUIPAMIENTO
CALENTADORES SOLARES PARA LOS HOGARES DE LA CALLE PIANOMONA	ADQUISICION E INSTALACION DE CALENTADORES SOLARES PARA LOS HOGARES DE LA CALLE PIANOMONA ENTRE LAS CALLES DIEZ DE MAYABRO Y ENCINOS, CON CAPACIDAD DE ABASTECIMIENTO DE UNA FAMILIA DE 7 INTEGRANTES	PIANOMONA ENTRE DIEZ DE MAYABRO Y ENCINOS	VIABLE. MANUAL ADMINISTRATIVO DEL ORGANISMO POLITICO-ADMINISTRATIVO EN TIALPAN CON NUMERO DE REGISTRO MA-05/230317-OPA TLP-24/011015, Reglamento Interior de la Administración Pública del Distrito Federal.	VIABLE. Uso de suelo H/3/30/B de acuerdo al Programa Delegacional de Desarrollo Urbano Ley Ambiental de Protección a la Tierra en el Distrito Federal; Programa Delegacional de Desarrollo Urbano para la Delegación Tlalpán, publicado en la Gaceta Oficial del Distrito Federal el 13 de agosto de 2010.	VIABLE. Se ejecutará al alcance financiero		

ACTIVIDADES CULTURALES	TALLERES DE COMERCIO, EQUIPAMIENTO, INSUMOS, ADASTRUMENTO Y SUMINISTROS.	PARA TODA LA COMUNIDAD	LA ADMINISTRACIÓN PÚBLICA DEL DISTRITO FEDERAL.	DELEGACIÓN TIAPAN, PUBLICADO EN LA GACETA OFICIAL DEL DISTRITO FEDERAL EL 13 DE AGOSTO DE 2010.	VIAJE. Uso de suelo H3/30/B, de acuerdo al Programa Delegacional de Desarrollo Urbano. Ley Ambiental de Desarrollo Urbano. Ley de Adquisiciones del Distrito Federal. Ley de Presupuesto y Gasto Eficiente del Distrito Federal. Se ejecutará al alcance financiero	VIAJE. Uso de suelo H3/30/B, de acuerdo al Programa Delegacional de Desarrollo Urbano. Ley Ambiental de Desarrollo Urbano. Ley de Adquisiciones del Distrito Federal. Ley de Presupuesto y Gasto Eficiente del Distrito Federal. Se ejecutará al alcance financiero	ACTIVIDADES CULTURALES
EQUIPAMIENTO	CALENTADORES SOLARES PARA TODA LA COLONIA	SOLARES EN BENEFICIO DE LA COMUNIDAD.	VIAJE. MANUAL ADMINISTRATIVO DEL ORGANISMO POLÍTICO-ADMINISTRATIVO EN TIAPAN CON NÚMERO DE REGISTRO MA-05/200317-OPA-TIP-24/0101015. Reglamento Interior de la Administración Pública del Distrito Federal.	DELEGACIÓN TIAPAN, PUBLICADO EN LA GACETA OFICIAL DEL DISTRITO FEDERAL EL 13 DE AGOSTO DE 2010.	VIAJE. Uso de suelo H3/30/B, de acuerdo al Programa Delegacional de Desarrollo Urbano. Ley Ambiental de Desarrollo Urbano. Ley de Adquisiciones del Distrito Federal. Ley de Presupuesto y Gasto Eficiente del Distrito Federal. Se ejecutará al alcance financiero	VIAJE. Uso de suelo H3/30/B, de acuerdo al Programa Delegacional de Desarrollo Urbano. Ley Ambiental de Desarrollo Urbano. Ley de Adquisiciones del Distrito Federal. Ley de Presupuesto y Gasto Eficiente del Distrito Federal. Se ejecutará al alcance financiero	EQUIPAMIENTO
EQUIPAMIENTO	JUEGOS INFANTILES PARA EL DEPORTE DE CULTURA MAYA	ADQUISICIÓN E INSTALACIÓN DE JUEGOS INFANTILES PARA EL DEPORTE DE CULTURA MAYA.	VIAJE. MANUAL ADMINISTRATIVO DEL ORGANISMO POLÍTICO-ADMINISTRATIVO EN TIAPAN CON NÚMERO DE REGISTRO MA-05/200317-OPA-TIP-24/0101015. Reglamento Interior de la Administración Pública del Distrito Federal.	DELEGACIÓN TIAPAN, PUBLICADO EN LA GACETA OFICIAL DEL DISTRITO FEDERAL EL 13 DE AGOSTO DE 2010.	VIAJE. Uso de suelo E3/30. El proyecto es viable en razón de tratarse de un inmueble propiedad del Gobierno de la Ciudad de México como un bien de dominio público de uso común de acuerdo a lo establecido en la Ley del Regimen Patrimonial y del Servicio Público. Ley Ambiental de Desarrollo Urbano. Ley de Adquisiciones del Distrito Federal. Ley de Presupuesto y Gasto Eficiente del Distrito Federal. Se ejecutará al alcance financiero	VIAJE. Uso de suelo E3/30. El proyecto es viable en razón de tratarse de un inmueble propiedad del Gobierno de la Ciudad de México como un bien de dominio público de uso común de acuerdo a lo establecido en la Ley del Regimen Patrimonial y del Servicio Público. Ley Ambiental de Desarrollo Urbano. Ley de Adquisiciones del Distrito Federal. Ley de Presupuesto y Gasto Eficiente del Distrito Federal. Se ejecutará al alcance financiero	EQUIPAMIENTO
OBRAS Y SERVICIOS	REENCARPETADO EN LA C. TEPECINTLE ENTRE TEPECAPAC Y TEPECUNTLE	REENCARPETADO QUE SE LLEVE A CABO EL ACTUAL SE ENCUENTRA EN MALAS CONDICIONES (BACHES)	VIAJE. La presente dictaminación, se realizó apegada a la siguiente normatividad: MANUAL ADMINISTRATIVO DEL ORGANISMO POLÍTICO-ADMINISTRATIVO EN TIAPAN CON NÚMERO DE REGISTRO MA-05/200317-OPA-TIP-24/0101015. Reglamento Interior de la Administración Pública del Distrito Federal.	DELEGACIÓN TIAPAN, PUBLICADO EN LA GACETA OFICIAL DEL DISTRITO FEDERAL EL 13 DE AGOSTO DE 2010.	VIAJE. Uso de suelo E3/30. El proyecto es viable en razón de tratarse de un inmueble propiedad del Gobierno de la Ciudad de México como un bien de dominio público de uso común de acuerdo a lo establecido en la Ley del Regimen Patrimonial y del Servicio Público. Ley Ambiental de Desarrollo Urbano. Ley de Adquisiciones del Distrito Federal. Ley de Presupuesto y Gasto Eficiente del Distrito Federal. Se ejecutará al alcance financiero	VIAJE. Uso de suelo E3/30. El proyecto es viable en razón de tratarse de un inmueble propiedad del Gobierno de la Ciudad de México como un bien de dominio público de uso común de acuerdo a lo establecido en la Ley del Regimen Patrimonial y del Servicio Público. Ley Ambiental de Desarrollo Urbano. Ley de Adquisiciones del Distrito Federal. Ley de Presupuesto y Gasto Eficiente del Distrito Federal. Se ejecutará al alcance financiero	OBRAS Y SERVICIOS
OBRAS Y SERVICIOS	LA CONTINUACIÓN DEL TECHADO DE LA PLAZA CÍVICA Y REHABILITAR OBRAS DE TEATRO Y OTROS. LA REHABILITACIÓN DE LA ESCALERA ACOMPAÑADO DE UNA RAMPA	ES NECESARIO CONTINUAR CON EL TECHADO DE LA PLAZA CÍVICA CON EL FIN DE PODER REALIZAR DIFERENTES ACTIVIDADES EN EL LUGAR COMO TALLERES, OBRAS DE TEATRO Y OTROS. LA REHABILITACIÓN DE LA ESCALERA, UNA RAMPA PARA PERSONAS CON DISCAPACIDAD Y DE LA TERCERA EDAD.	VIAJE. La presente dictaminación se realizó apegada a la siguiente normatividad: MANUAL ADMINISTRATIVO DEL ORGANISMO POLÍTICO-ADMINISTRATIVO EN TIAPAN CON NÚMERO DE REGISTRO MA-05/200317-OPA-TIP-24/0101015. Reglamento Interior de la Administración Pública del Distrito Federal.	DELEGACIÓN TIAPAN, PUBLICADO EN LA GACETA OFICIAL DEL DISTRITO FEDERAL EL 13 DE AGOSTO DE 2010.	VIAJE. Uso de suelo E3/30. El proyecto es viable en razón de tratarse de un inmueble propiedad del Gobierno de la Ciudad de México como un bien de dominio público de uso común de acuerdo a lo establecido en la Ley del Regimen Patrimonial y del Servicio Público. Ley Ambiental de Desarrollo Urbano. Ley de Adquisiciones del Distrito Federal. Ley de Presupuesto y Gasto Eficiente del Distrito Federal. Se ejecutará al alcance financiero	VIAJE. Uso de suelo E3/30. El proyecto es viable en razón de tratarse de un inmueble propiedad del Gobierno de la Ciudad de México como un bien de dominio público de uso común de acuerdo a lo establecido en la Ley del Regimen Patrimonial y del Servicio Público. Ley Ambiental de Desarrollo Urbano. Ley de Adquisiciones del Distrito Federal. Ley de Presupuesto y Gasto Eficiente del Distrito Federal. Se ejecutará al alcance financiero	OBRAS Y SERVICIOS
EQUIPAMIENTO	LAMPARAS LED DOMICILIARIAS EN LAS CERRADAS DE GUADALUPE VICTORIA	ADQUISICIÓN E INSTALACIÓN DE LAMPARAS LED DOMICILIARIAS PARA COLOCARSE EN LAS CERRADAS SOBRE LA CALLE GUADALUPE VICTORIA	VIAJE. MANUAL ADMINISTRATIVO DEL ORGANISMO POLÍTICO-ADMINISTRATIVO EN TIAPAN CON NÚMERO DE REGISTRO MA-05/200317-OPA-TIP-24/0101015. Reglamento Interior de la Administración Pública del Distrito Federal.	DELEGACIÓN TIAPAN, PUBLICADO EN LA GACETA OFICIAL DEL DISTRITO FEDERAL EL 13 DE AGOSTO DE 2010.	VIAJE. Uso de suelo H3/30/B. El proyecto es viable en razón de tratarse de una vivienda dentro de la zona urbana de acuerdo al programa delegacional de desarrollo urbano. Ley Ambiental de Desarrollo Urbano. Ley de Adquisiciones del Distrito Federal. Ley de Presupuesto y Gasto Eficiente del Distrito Federal. Se ejecutará al alcance financiero	VIAJE. Uso de suelo H3/30/B. El proyecto es viable en razón de tratarse de una vivienda dentro de la zona urbana de acuerdo al programa delegacional de desarrollo urbano. Ley Ambiental de Desarrollo Urbano. Ley de Adquisiciones del Distrito Federal. Ley de Presupuesto y Gasto Eficiente del Distrito Federal. Se ejecutará al alcance financiero	EQUIPAMIENTO
OBRAS Y SERVICIOS	GUARNICIONES EN LA CALLE DE IZAMAL ENTRE TEMAY Y LAMBNA HECHAS CON MATERIAL DE CONCRETO, RESPETANDO LOS DECLIVES DE LAS ENTRADAS DE LAS CASAS, ASÍ COMO LAS JARDINERAS.	ADQUISICIÓN DE MATERIAL DE CONCRETO, RESPETANDO LOS DECLIVES DE LAS ENTRADAS DE LAS CASAS, ASÍ COMO LAS JARDINERAS.	VIAJE. La presente dictaminación se realizó apegada a la siguiente normatividad: MANUAL ADMINISTRATIVO DEL ORGANISMO POLÍTICO-ADMINISTRATIVO EN TIAPAN CON NÚMERO DE REGISTRO MA-05/200317-OPA-TIP-24/0101015. Reglamento Interior de la Administración Pública del Distrito Federal.	DELEGACIÓN TIAPAN, PUBLICADO EN LA GACETA OFICIAL DEL DISTRITO FEDERAL EL 13 DE AGOSTO DE 2010.	VIAJE. Uso de suelo H3/30/B. El proyecto es viable en razón de tratarse de una vivienda dentro de la zona urbana de acuerdo al programa delegacional de desarrollo urbano. Ley Ambiental de Desarrollo Urbano. Ley de Adquisiciones del Distrito Federal. Ley de Presupuesto y Gasto Eficiente del Distrito Federal. Se ejecutará al alcance financiero	VIAJE. Uso de suelo H3/30/B. El proyecto es viable en razón de tratarse de una vivienda dentro de la zona urbana de acuerdo al programa delegacional de desarrollo urbano. Ley Ambiental de Desarrollo Urbano. Ley de Adquisiciones del Distrito Federal. Ley de Presupuesto y Gasto Eficiente del Distrito Federal. Se ejecutará al alcance financiero	OBRAS Y SERVICIOS

CALENTADORES SOLARES PARA VECINOS DE LA COL. PEDREGAL DE SAN NICOLAS 4TA SECC. I	EQUIPAMIENTO	ADQUISICIÓN E INSTALACIÓN DE CALENTADORES SOLARES PARA LOS VECINOS DE LA COLONIA PEDREGAL DE SAN NICOLAS 4TA SECCION I	MA-05/230317-OPA-TLP-24/011015, Reglamento Interior de la Administración Pública del Distrito Federal.	Delegación Tlalpan, publicado en la Gaceta Oficial del Distrito Federal el 13 de agosto de 2010.	VIABLE. El proyecto es viable en razón de tratarse de un inmueble propiedad del gobierno de la Ciudad de México como un bien de dominio público de uso común de acuerdo al Programa Delegacional de Desarrollo Urbano. Ley Ambiental de Protección a la Tierra en el Distrito Federal Distrito Federal.	VIABLE. Se ejecutará al alcance financiero
INSTALACIÓN DE JUEGOS DURABLE Y RESISTENTE A LLUVIA Y SOL. SE RETORNARÁN LOS JUEGOS VIEJOS QUE VA SE ENCUENTRAN EN EL LUGAR Y SE INSTALARÁN NUEVOS.	EQUIPAMIENTO	ADQUISICIÓN, INSTALACIÓN DE JUEGOS DE PLÁSTICO INFANTES EN TUZCACAB CONKAL, TZACAB, HUL Y TZOCOCB	MA-05/230317-OPA-TLP-24/011015, Reglamento Interior de la Administración Pública del Distrito Federal.	Delegación Tlalpan, publicado en la Gaceta Oficial del Distrito Federal el 13 de agosto de 2010.	VIABLE. Uso de suelo H3/30/B de acuerdo al Programa Delegacional de Desarrollo Urbano. Ley Ambiental de Protección a la Tierra en el Distrito Federal Distrito Federal.	VIABLE. Se ejecutará al alcance financiero
GIMNASIO AL AIRE LIBRE EN EL PARQUE DE LA C. HUISTEPEC	EQUIPAMIENTO	ADQUISICIÓN E INSTALACIÓN DE GIMNASIO AL AIRE LIBRE EN LA CALLE AND. 7 CEHUANTEPEC Y HUISTEPEC	MA-05/230317-OPA-TLP-24/011015, Reglamento Interior de la Administración Pública del Distrito Federal.	en la Gaceta Oficial del Distrito Federal el 13 de agosto de 2010.	VIABLE. El proyecto es viable en razón de tratarse de un inmueble propiedad del gobierno de la Ciudad de México como un bien de dominio público de uso común de acuerdo al Programa Delegacional de Desarrollo Urbano. Ley Ambiental de Protección a la Tierra en el Distrito Federal Distrito Federal.	VIABLE. Se ejecutará al alcance financiero
CALENTADORES SOLARES PARA LA C. CHANTPEC	EQUIPAMIENTO	ADQUISICIÓN E INSTALAR CALENTADORES SOLARES PARA LA CALLE CHANTPEC UBICADA ENTRE LAS CALLES CHANTPEC Y HUISTEPEC	VIABLE. MANUAL ADMINISTRATIVO DEL ÓRGANO POLÍTICO ADMINISTRATIVO EN Tlalpan con número de registro MA-05/230317-OPA-TLP-24/011015, Reglamento Interior de la Administración Pública del Distrito Federal.	Delegación Tlalpan, publicado en la Gaceta Oficial del Distrito Federal el 13 de agosto de 2010.	VIABLE. Ley de Presupuesto y Gasto Eficiente del Distrito Federal. Ley de Adquisiciones del Distrito Federal.	VIABLE. Se ejecutará al alcance financiero
CALENTADORES SOLARES PARA LA COLONIA CRUZ DEL FAROL	EQUIPAMIENTO	ADQUISICIÓN E INSTALACIÓN DE CALENTADORES SOLARES EN CASO QUE RESULTE GANADOR EL PROYECTO SE REPARTIRÁN A TRAVÉS DE UN SORTEO PARA LOS HABITANTES DE LA COL. CRUZ DEL FAROL, INICIANDO POR LA CALLE CRUZ DEL FAROL ENTRE MASQUEY Y TEMAZCACALITO	VIABLE. MANUAL ADMINISTRATIVO DEL ÓRGANO POLÍTICO ADMINISTRATIVO EN Tlalpan con número de registro MA-05/230317-OPA-TLP-24/011015, Reglamento Interior de la Administración Pública del Distrito Federal.	Delegación Tlalpan, publicado en la Gaceta Oficial del Distrito Federal el 13 de agosto de 2010.	VIABLE. Ley de Presupuesto y Gasto Eficiente del Distrito Federal. Ley de Adquisiciones del Distrito Federal.	VIABLE. Se ejecutará al alcance financiero
LUMINARIAS DE FACHADA CON FOTOCELDAS SOLARES EN CALLES DE ALTO RIESGO	EQUIPAMIENTO	LUMINARIAS DE FACHADA CON FOTOCELDAS SOLARES EN PUNTOS ESPECÍFICOS QUE REPRESENTAN FOCOS ROJOS, DE ACUERDO AL MAPA	VIABLE. MANUAL ADMINISTRATIVO DEL ÓRGANO POLÍTICO ADMINISTRATIVO EN Tlalpan con número de registro MA-05/230317-OPA-TLP-24/011015, Reglamento Interior de la Administración Pública del Distrito Federal.	Delegación Tlalpan, publicado en la Gaceta Oficial del Distrito Federal el 13 de agosto de 2010.	VIABLE. Ley de Presupuesto y Gasto Eficiente del Distrito Federal. Ley de Adquisiciones del Distrito Federal.	VIABLE. Se ejecutará al alcance financiero
REHABILITACIÓN DE ESPACIO PÚBLICO, ESCALERAS Y ANDADOR EN C. AKIL ESQ. DZIBALCHEN	INFRAESTRUCTURA	REHABILITACIÓN DE ESPACIO PÚBLICO MEDIANTE ESCALERAS CON BARANDAL Y ANDADOR EN C. AKIL ENTRE CALLE TEPOZAN Y DZIBALCHEN	VIABLE. MANUAL ADMINISTRATIVO DEL ÓRGANO POLÍTICO ADMINISTRATIVO EN Tlalpan con número de registro MA-05/230317-OPA-TLP-24/011015, Reglamento Interior de la Administración Pública del Distrito Federal.	Desarrollo Urbano para la Delegación Tlalpan, publicado en la Gaceta Oficial del Distrito Federal el 13 de agosto de 2010.	VIABLE. El proyecto es viable en razón de tratarse de un inmueble propiedad del gobierno de la Ciudad de México como un bien de dominio público de uso común de acuerdo al Programa Delegacional de Desarrollo Urbano. Ley Ambiental de Protección a la Tierra en el Distrito Federal Distrito Federal.	VIABLE. Se ejecutará al alcance financiero

AS 2 18 7 8

8 2 A ~~8~~ 7

[illegible]

INFRAESTRUCTURA	CAPTACIÓN DE AGUA DE COMUNITARIO PARA EL LUVIA PARA USO PÚBLICO PARA USO COMUNITARIO. LOS MATERIALES NECESARIOS SON UNA TUBERÍA PARA CANALIZAR EL AGUA DE LLUVIA EN UN TECHADO EN UN ESPACIO CONSISTE EN COLOCAR UN SISTEMA DE CAPTACIÓN DE	F.F.C.C. CUERNAVACA ENTRE YOBAIN Y BOCHIL	VIABLE. MANUAL ADMINISTRATIVO DEL ÓRGANO POLÍTICO-ADMINISTRATIVO EN TALPAN CON NÚMERO DE REGISTRO-MA-05/230317-OPA-TLP-24/011015, Reglamento Interior de la Administración Pública del Distrito Federal.	VIABLE. Uso de suelo E3/30 El proyecto es viable en razón de tratarse de un inmueble propiedad del Gobierno de la Ciudad de México como un bien de dominio público de uso común de acuerdo a lo establecido a la Ley de Régimen Patrimonial y del Servicio Público. Ley Ambiental de Protección a la Tierra en el Distrito Federal. Programa de Desarrollo Urbano para la Delegación Tlalpan, publicado en la Gaceta Oficial del Distrito Federal el 13 de agosto de 2010.	VIABLE. Ley de Presupuesto y Gasto Eficiente del Distrito Federal. Ley de Adquisiciones del Distrito Federal. Ley de Presupuesto y Gasto Eficiente del Distrito Federal.	VIABLE. Se ejecutará al alcance financiero
EQUIPAMIENTO	COLOCACIÓN DE TECHADO PARA LA CANCHA DEPORTIVA UBICADA EN TEPAPAN ESQ. IZAMAL	TEPAPAN ESQ. IZAMAL	VIABLE. MANUAL ADMINISTRATIVO DEL ÓRGANO POLÍTICO-ADMINISTRATIVO EN TALPAN CON NÚMERO DE REGISTRO-MA-05/230317-OPA-TLP-24/011015, Reglamento Interior de la Administración Pública del Distrito Federal.	VIABLE. H3/30/B Ley Ambiental de Protección a la Tierra en el Distrito Federal. Programa de Desarrollo Urbano para la Delegación Tlalpan, publicado en la Gaceta Oficial del Distrito Federal el 13 de agosto de 2010.	VIABLE. Ley de Presupuesto y Gasto Eficiente del Distrito Federal. Ley de Adquisiciones del Distrito Federal. Ley de Presupuesto y Gasto Eficiente del Distrito Federal.	VIABLE. Se ejecutará al alcance financiero
EQUIPAMIENTO	ADQUISICIÓN DE TINAOS PARA BENEFICIAR A LOS VECINOS DE LA COLONIA CULTURA MAYA PARA ESCASOS RECURSOS EN CULTURA MAYA	TODA LA COLONIA	VIABLE. MANUAL ADMINISTRATIVO DEL ÓRGANO POLÍTICO-ADMINISTRATIVO EN TALPAN CON NÚMERO DE REGISTRO-MA-05/230317-OPA-TLP-24/011015, Reglamento Interior de la Administración Pública del Distrito Federal.	VIABLE. H3/30/B Ley Ambiental de Protección a la Tierra en el Distrito Federal. Programa de Desarrollo Urbano para la Delegación Tlalpan, publicado en la Gaceta Oficial del Distrito Federal el 13 de agosto de 2010.	VIABLE. Ley de Presupuesto y Gasto Eficiente del Distrito Federal. Ley de Adquisiciones del Distrito Federal. Ley de Presupuesto y Gasto Eficiente del Distrito Federal.	VIABLE. Se ejecutará al alcance financiero
PREVENCIÓN DEL DELITO	CÁMARAS DE VIGILANCIA DE PUNTOS ESTRATÉGICOS DE LA COLONIA CULTURA MAYA COMO SE INDICA EN EL MAPA DE LA PARTE POSTERIOR	TODA LA COLONIA. PUNTOS ESTRATÉGICOS DE LA COLONIA	VIABLE. MANUAL ADMINISTRATIVO DEL ÓRGANO POLÍTICO-ADMINISTRATIVO EN TALPAN CON NÚMERO DE REGISTRO-MA-05/230317-OPA-TLP-24/011015, Reglamento Interior de la Administración Pública del Distrito Federal.	VIABLE. H3/30/B Ley Ambiental de Protección a la Tierra en el Distrito Federal. Programa de Desarrollo Urbano para la Delegación Tlalpan, publicado en la Gaceta Oficial del Distrito Federal el 13 de agosto de 2010.	VIABLE. Ley de Presupuesto y Gasto Eficiente del Distrito Federal. Ley de Adquisiciones del Distrito Federal. Ley de Presupuesto y Gasto Eficiente del Distrito Federal.	VIABLE. Condicionado a cámaras de circuito cerrado vinculadas a un centro de grabación operadas por la ciudadanía, con el objetivo de portar pruebas en caso de la investigación de algún tipo de ilícito. Se ejecutará al alcance financiero

Rebeca Olivia Sánchez
 Secretaría Técnica
 Vocal suplente Dirección General Jurídica y de Gobierno
 Nicolás López López
 Vocal suplente Dirección General Jurídica y de Gobierno
 Mauricio Gutiérrez Rubio López
 Vocal Consejo Ciudadano Delegacional
 Edith Adaya Chávez
 Vocal Consejo Ciudadano Delegacional
 Proppa Edith Chávez

General Beltrán
 Cuauhtémoc Secret Beltrán
 Vocal suplente Dirección General de Medio Ambiente y Desarrollo sustentable
 His Jeniffer Barba Cabrera
 Controlora Interna en la Delegación Tlalpan, invitada permanente

M. en C. Hugo Sierra Alvarado
 Especialista por el Instituto Politécnico Nacional

Rubro	Proyecto	Descripción	Ubicación	Viabilidad física y técnica	Viabilidad legal	Viabilidad financiera	Resultado del dictamen
OBRAS Y SERVICIOS	PRIMERA ETAPA DE PINTURA DE EXTERIORES DE LA COLONIA MARCOSO MENDOZA VILLA COAPA SUPER MANZANA 3 (U. HAB.), EMPEZANDO POR LOS ANDADORES 4,8,10,12 Y 14, QUE SE UBICAN ENTRE LA AV. HACIENDA Y AV. EL FAROL, HASTA DONDE ALCANCE EL PRESUPUESTO.	ENTRE LA AVENIDA LA HACIENDA Y AVENIDA EL FAROL		VIABLE. La presente dictaminación se realizó agendada a la siguiente normatividad: MANUAL ADMINISTRATIVO DEL ÓRGANO POLÍTICO- ADMINISTRATIVO EN TALPÁN CON NÚMERO DE REGISTRO MA- 05/230317-OPA-TLP-24/011015, Reglamento Interior de la Administración Pública del Distrito Federal.Ley de Obras Públicas del Distrito Federal, Reglamento de la Ley de Obras Públicas para del Distrito Federal, Normas de construcción de la administración pública del Distrito Federal (tomo 1 al 9A)	VIABLE. H2/40/MB Ley Ambiental de Protección a la Tierra en el Distrito Federal Distrito Federal, Programa Delegacional de Desarrollo Urbano para la Delegación Taijpan, publicado en la Gaceta Oficial del Distrito Federal el 13 de agosto de 2010.	VIABLE. Se ejecutará al alcance financiero.	VIABLE. Se ejecutará al alcance financiero.
INFRAESTRUCTURA	CALENTADORES SOLARES PARA LA COLONIA	PAPATZIN 50 ENTRE CIO DE AGUA Y RIO SAN		VIABLE. MANUAL ADMINISTRATIVO DEL ÓRGANO POLÍTICO- ADMINISTRATIVO EN TALPÁN CON NÚMERO DE REGISTRO MA- 05/230317-OPA-TLP-24/011015, Reglamento Interior de la Administración Pública del Distrito Federal.	VIABLE. H2/40/MB Ley Ambiental de Protección a la Tierra en el Distrito Federal Distrito Federal, Programa Delegacional de Desarrollo Urbano para la Delegación Taijpan, publicado en la Gaceta Oficial del Distrito Federal el 13 de agosto de 2010.	VIABLE. Se ejecutará al alcance financiero.	VIABLE. Se ejecutará al alcance financiero.
INFRAESTRUCTURA	ALUMINOS Y ADULTOS MAYORES	ADQUISICIÓN E INSTALACIÓN DE 2 SEMAFOROS PORQUE HA HABIDO ATROPELLADOS DE LA TERCERA EDAO Y ES EN ENTRE CALLES CAPOBAL Y ANDADOR 4 DE PROLONGACIÓN DIVISION DEL NORTE AND		NO VIABLE. Con base en el Reglamento Interior de la Secretaría de Seguridad Pública del Distrito Federal, Artículo 11, son atribuciones de la Subsecretaría de Control de Tránsito: 1) Ejercer el mando operativo de la policía de tránsito del Distrito Federal; 2) Vigilar que la red vial, su infraestructura, servicios y elementos inherentes a ella, se utilicen en forma adecuada; 3) Desarrollar planes y programas.	VIABLE. Uso de suelo H2/40/MB. Ley Ambiental de Protección a la Tierra en el Distrito Federal Distrito Federal, Programa Delegacional de Desarrollo Urbano para la Delegación Taijpan, publicado en la Gaceta Oficial del Distrito Federal el 13 de agosto de 2010.	VIABLE.	NO VIABLE. Con base en el Reglamento Interior de la Secretaría de Seguridad Pública del Distrito Federal, Artículo 11, son atribuciones de la Subsecretaría de Control de Tránsito: 1) Ejercer el mando operativo de la policía de tránsito del Distrito Federal; 2) Vigilar que la red vial, su infraestructura, servicios y elementos inherentes a ella, se utilicen en forma adecuada; 3) Desarrollar planes y programas.
OBRAS Y SERVICIOS	REPAVIMENTAR LA CALLE	REPAVIMENTAR LA CALLE PAPAIZIN		VIABLE. La presente dictaminación se realizó agendada a la siguiente normatividad: MANUAL ADMINISTRATIVO DEL ÓRGANO POLÍTICO- ADMINISTRATIVO EN TALPÁN CON NÚMERO DE REGISTRO MA- 05/230317-OPA-TLP-24/011015, Reglamento Interior de la Administración Pública del Distrito Federal.Ley de Obras Públicas del Distrito Federal, Reglamento de la Ley de Obras Públicas para del Distrito Federal, Normas de construcción de la administración pública del Distrito Federal (tomo 1 al 9A)	VIABLE. H2/40/MB Ley Ambiental de Protección a la Tierra en el Distrito Federal Distrito Federal, Programa Delegacional de Desarrollo Urbano para la Delegación Taijpan, publicado en la Gaceta Oficial del Distrito Federal el 13 de agosto de 2010.	VIABLE. Se ejecutará al alcance financiero.	VIABLE. Se ejecutará al alcance financiero.
OBRAS Y SERVICIOS	PINTURA Y MAÑO DE OBRA CONTINUADA POR DESISADO	IDENTIDAD E IMAGEN REGIONAL EN LA UNIDAD H. MENDOZA MANTENIMIENTO, REPARACIÓN Y ACORDIONAMIENTO DE FACHADAS DE EDIFICIOS Y CASAS UNIFAMILIARES CON ANTIGÜEDAD DE 50 AÑOS PARA MAS DE 100 FAMILIAS EN LA MANZANA 1		VIABLE. MANUAL ADMINISTRATIVO DEL ÓRGANO POLÍTICO- ADMINISTRATIVO EN TALPÁN CON NÚMERO DE REGISTRO MA- 05/230317-OPA-TLP-24/011015, Reglamento Interior de la Administración Pública del Distrito Federal.	VIABLE. H2/40/MB Ley Ambiental de Protección a la Tierra en el Distrito Federal Distrito Federal, Programa Delegacional de Desarrollo Urbano para la Delegación Taijpan, publicado en la Gaceta Oficial del Distrito Federal el 13 de agosto de 2010.	VIABLE. Se ejecutará al alcance financiero.	VIABLE. Se ejecutará al alcance financiero.
OBRAS Y SERVICIOS	ESCALINATAS Y ESCALERAS	REPARACIÓN Y ACORDIONAMIENTO DE ESCALERAS DE EDIFICIOS Y DUPLEX DE LA MANZANA 1 Y AL ALCANCE DEL PRESUPUESTO SE RECONSTRUYAN LOS BARANDALES		VIABLE. La presente dictaminación se realizó agendada a la siguiente normatividad: MANUAL ADMINISTRATIVO DEL ÓRGANO POLÍTICO- ADMINISTRATIVO EN TALPÁN CON NÚMERO DE REGISTRO MA- 05/230317-OPA-TLP-24/011015, Reglamento Interior de la Administración Pública del Distrito Federal.Ley de Obras Públicas del Distrito Federal, Reglamento de la Ley de Obras Públicas para del Distrito Federal, Normas de construcción de la administración pública del Distrito Federal (tomo 1 al 9A)	VIABLE. H2/40/MB Ley Ambiental de Protección a la Tierra en el Distrito Federal Distrito Federal, Programa Delegacional de Desarrollo Urbano para la Delegación Taijpan, publicado en la Gaceta Oficial del Distrito Federal el 13 de agosto de 2010.	VIABLE. Se ejecutará al alcance financiero.	VIABLE. Se ejecutará al alcance financiero.

EQUIPAMIENTO	"COMPOSICAN" EN PARQUE CUANATEMOC	RECOLECTOR DE HECES PARA SU DESINTEGRACIÓN HASTA CONVERTIRLA EN ABONO A SU VEZ EN ENERGÍA ELÉCTRICA FUNCIONAL.	PROYECTO DE LA EMPRESA "COMPOSICAN" CUITLAHUAHUA Y CUANATEMOC, CERCA DEL CENIC CARBASCIO	VIABLE. MANUAL ADMINISTRATIVO DEL ÓRGANO POLÍTICO- ADMINISTRATIVO EN TLAPCAN CON NÚMERO DE REGISTRO MA- 05/230317-OPA-TLP-24/011015, Reglamento Interior de la Administración Pública del Distrito Federal.	VIABLE. ESPACIO el proyecto es viable en razón de tratarse de un inmueble propiedad del gobierno de la ciudad como un bien de dominio público de uso común de acuerdo a lo establecido en la ley de reglmen patrimonial y del servicio público	VIABLE. Se ejecutará al alcance financiero.	VIABLE. Se ejecutará al alcance financiero.	VIABLE. Se ejecutará al alcance financiero.	VIABLE. Se ejecutará al alcance financiero.
OBRAS Y SERVICIOS	"MEJORAMIENTO, BIENESTAR Y PROGRESO"	PUERBA DE RED DE AGUA Y RENOCAMPETAMIENTO DE UNA PARTE DE LA CALLE (FINAL DE LA CALLE) MATRIMIALES: ASFALTO, RED HIDRAULICA DE AGUA, POSTES DE LUZ DE CONCRETO.	ESQUINA. ENTRE PIRULES, PERALES Y CERRADA	VIABLE. MANUAL ADMINISTRATIVO DEL ÓRGANO POLÍTICO- ADMINISTRATIVO EN TLAPCAN CON NÚMERO DE REGISTRO MA- 05/230317-OPA-TLP-24/011015, Reglamento Interior de la Administración Pública del Distrito Federal.	VIABLE. H12/40/R proyecto es viable en razón de tratarse de una vialidad dentro de la zona urbana de acuerdo al programa delegacional de desarrollo urbano y que por lo tanto se ajustará a lo establecido en el artículo 1, 2,3,4 fracc 1, 16 fracc primera y tercera de la ley del reglmen patrimonial y del servicio público Y que por tratarse de obra pública se ajustará a lo establecido en el art 62 fracc b del reglamento de contrucciones para el distrito Feder	VIABLE. Se ejecutará al alcance financiero.	VIABLE. Se ejecutará al alcance financiero.	VIABLE. Se ejecutará al alcance financiero.	VIABLE. Se ejecutará al alcance financiero.
OBRAS Y SERVICIOS	CALENTADORES SOLARES	BIENESTAR SOCIAL DE LA POBLACIÓN, LA ACTIVIDAD ES INSTALAR CALENTADORES SOLARES EN CALLE CERRADA TLAPCAN Y CALLE OTOMILES ENTRE CALLE MAYAS Y CALLE OTOMILES DE LA COLONIA TALCOGUILA ASI COMO EN AVENIDA INSURGENTES SUR EN SU TRAMO DE LA COLONIA.	CERRADA MAYAS ENTRE NAVAYOS Y CAJAZADA AZTECAS Y CRISTOBAL COLÓN	VIABLE. MANUAL ADMINISTRATIVO DEL ÓRGANO POLÍTICO- ADMINISTRATIVO EN TLAPCAN CON NÚMERO DE REGISTRO MA- 05/230317-OPA-TLP-24/011015, Reglamento Interior de la Administración Pública del Distrito Federal.	VIABLE. H13/40/M/B de acuerdo al programa delegacional de desarrollo urbano	VIABLE. Se ejecutará al alcance financiero.	VIABLE. Se ejecutará al alcance financiero.	VIABLE. Se ejecutará al alcance financiero.	VIABLE. Se ejecutará al alcance financiero.
PREVENCIÓN DEL DELITO	ADQUISICIÓN E INSTALACIÓN DE LUMINARIAS NUEVAS EN CALLE DE QUICHES	COLOCACIÓN DE LUMINARIAS NUEVAS EN TODA LA CALLE TOOT EN LA NOCHE YA QUE SE HAN VISISTADO ALGUNOS ASALTOS EN ALGUNOS TRAMOS QUE NO TIENEN LUMINARIAS.	ENTRE AVENIDA APACHES Y CALLE TAMASCOS	VIABLE. MANUAL ADMINISTRATIVO DEL ÓRGANO POLÍTICO- ADMINISTRATIVO EN TLAPCAN CON NÚMERO DE REGISTRO MA- 05/230317-OPA-TLP-24/011015, Reglamento Interior de la Administración Pública del Distrito Federal.	VIABLE. VIADUCTOS USO DE SUELO EN LA ZONA H3/40/M/B proyecto es viable en razón de tratarse de una vialidad dentro de la zona urbana de acuerdo al Programa Delegacional de Desarrollo Urbano y que por lo tanto se ajustará a lo establecido en el artículo 1, 2,3,4 fracc 1, 16 fracc primera y tercera de la ley del reglmen patrimonial y del servicio público Y que por tratarse de obra pública se ajustará a lo establecido en el art 62 fracc b del reglamento de contrucciones para el distrito Feder	VIABLE. Se ejecutará al alcance financiero.	VIABLE. Se ejecutará al alcance financiero.	VIABLE. Se ejecutará al alcance financiero.	VIABLE. Se ejecutará al alcance financiero.
OBRAS Y SERVICIOS	LEVANTAMIENTO Y COLOCACIÓN DE BANQUETA NUEVA CON RAMPA PARA DISCAPACITADOS.	QUEREMOS QUE SE CAMBIE EN SU TOTALIDAD LA BANQUETA YA QUE ESTA MUY FRAGMENTADA. ES EL PASO POR EL CUAL LAS PERSONAS VAN A NEUROLOGÍA, HAN OCURRIDO ACCIDENTES, SE HAN CAÍDO ADULTOS MAYORES DE LA TERCERA EDAO.	ENTRE CALLE AYUNTAMIENTO Y CALLE ONCE MAITINES.	VIABLE. MANUAL ADMINISTRATIVO DEL ÓRGANO POLÍTICO- ADMINISTRATIVO EN TLAPCAN CON NÚMERO DE REGISTRO MA- 05/230317-OPA-TLP-24/011015, Reglamento Interior de la Administración Pública del Distrito Federal.	VIABLE. H3/407/M/B de acuerdo al programa delegacional de desarrollo urbano	VIABLE. Se ejecutará al alcance financiero.	VIABLE. Se ejecutará al alcance financiero.	VIABLE. Se ejecutará al alcance financiero.	VIABLE. Se ejecutará al alcance financiero.
OBRAS Y SERVICIOS	CALENTADORES SOLARES	CALENTADORES SOLARES, USAR ENERGÍA SUSTENTABLE PARA EL CALENTAMIENTO DEL AGUA, ASI ELEVAREL BIENESTAR SOCIAL DE LA POBLACIÓN, LA ACTIVIDAD ES INSTALAR CALENTADORES SOLARES EN CALLE GUANATEPEC, CALLE MOCTEZUMA Y CALLE QUECHUOLC	GUANATEPEC ENTRE CUITATAN Y CUANACASTLA	VIABLE. MANUAL ADMINISTRATIVO DEL ÓRGANO POLÍTICO- ADMINISTRATIVO EN TLAPCAN CON NÚMERO DE REGISTRO MA- 05/230317-OPA-TLP-24/011015, Reglamento Interior de la Administración Pública del Distrito Federal.	VIABLE. H3/407/M/B de acuerdo al programa delegacional de desarrollo urbano	VIABLE. Se ejecutará al alcance financiero.	VIABLE. Se ejecutará al alcance financiero.	VIABLE. Se ejecutará al alcance financiero.	VIABLE. Se ejecutará al alcance financiero.
OBRAS Y SERVICIOS	ADQUISICIÓN E INSTALACIÓN DE CALENTADORES SOLARES HASTA DONDE ALCANCE EL PRESUPUESTO DESIGNADO A LA COLONIA	SE TRATA DE COMPRAR E INSTALAR TANTOS CALENTADORES SOLARES COMO ALCANCE EL PRESUPUESTO PARTICIPATIVO, PARA CREAR Y FORTALECER EL FEJIDO SOCIAL. EN ASAMBLEA VECINAL YA SE TIENEN SE LES ENTREGARÁ Y RESULTARÁN BENEFICIADOS MEDIANTE UN SORTEO, SIENDO ASI LAS CALLE DE XOCCHITLA, ALHELU, XANATH Y SEGUNDA CERRADA DE CAMINO REAL A XICALCO.	CALLE XOCCHITLA, CALLE ALHELU, CALLE XANATH Y SEGUNDA CERRADA DE CALLE	VIABLE. MANUAL ADMINISTRATIVO DEL ÓRGANO POLÍTICO- ADMINISTRATIVO EN TLAPCAN CON NÚMERO DE REGISTRO MA- 05/230317-OPA-TLP-24/011015, Reglamento Interior de la Administración Pública del Distrito Federal.	VIABLE. H3/30/R de acuerdo al programa delegacional de desarrollo urbano	VIABLE. Se ejecutará al alcance financiero.	VIABLE. Se ejecutará al alcance financiero.	VIABLE. Se ejecutará al alcance financiero.	VIABLE. Se ejecutará al alcance financiero.
OBRAS Y SERVICIOS	RESEA RESUMIDERO PARA AGUA MONTE ELBRUS ESQUINA VOLCAN	COLOCAR UN ENREJADO PARA AGUA PLUVIAL LO ANCHO EN CALLE VOLCAN MONTE ELBRUS ESQUINA LA CALLE ESTÁ DE BALADA A LA TIEMPO DE LUVIAS SE TRAMITAN MUCHOS NIÑOS Y SUS FAMILIARES QUE BAJA, INTRASMISIBLE HON LA CANTIDAD DE AGUA DE VARIAS COLONIAS ALCANOS Y SE TIENEN QUE MOJARE SUS PIRES, PARA ACQUER O AL SALIR HAN OCURRIDO HUNDIMIENTOS Y RUPTURAS DE TUBERÍA DE AGUA POTABLE.	VOLCAN ELBRUS ENTRE VOLCAN IZTACCHUALT Y VOLCAN PUJYIMAMA, ESCUELA PRIMARIA AMANDA PALATOK	VIABLE. MANUAL ADMINISTRATIVO DEL ÓRGANO POLÍTICO- ADMINISTRATIVO EN TLAPCAN CON NÚMERO DE REGISTRO MA- 05/230317-OPA-TLP-24/011015, Reglamento Interior de la Administración Pública del Distrito Federal.	VIABLE. VIADUCTOS USO DE SUELO EN LA ZONA H3/40/M/B proyecto es viable en razón de tratarse de una vialidad dentro de la zona urbana de acuerdo al programa delegacional de desarrollo urbano y que por lo tanto se ajustará a lo establecido en el artículo 1, 2,3,4 fracc 1, 16 fracc primera y tercera de la ley del reglmen patrimonial y del servicio público Y que por tratarse de obra pública se ajustará a lo establecido en el art 62 fracc b del reglamento de contrucciones para el distrito Feder	VIABLE. Se ejecutará al alcance financiero.	VIABLE. Se ejecutará al alcance financiero.	VIABLE. Se ejecutará al alcance financiero.	VIABLE. Se ejecutará al alcance financiero.

Rubro	Proyecto	Descripción	Ubicación	Viabilidad física y técnica	Viabilidad legal	Viabilidad financiera	Resultado del dictamen
OBRAS Y SERVICIOS	LUMINARIA DE 7.5 METROS DE ALTURA EN TODA LA CALLE ANTIGUO CAMINO A TOLPEJO.	ADQUISICIÓN E INSTALACIÓN DE LUMINARIA DE 7.5 METROS DE ALTURA LOS POSTES SERÁN DE CONCRETO.	CAMINO AL AUSCO.	VIABLE	NO VIABLE. Ley Ambiental de Protección a la Tierra en el Distrito Federal Delegación Tlalpan, publicado en la Gaceta Oficial del Distrito Federal el 13 de agosto de 2010.	VIABLE. Se ejecutará al alcance financiero.	NO VIABLE. De acuerdo a la Ley Ambiental de Protección a la Tierra en el Distrito Federal Delegación Tlalpan, publicado en la Gaceta Oficial del Distrito Federal el 13 de agosto de 2010.
INFRAESTRUCTURA	SISTEMAS CON SISTEMA DE CAPTACIÓN DE AGUA, SE DOTARÁ DE UNA CISTERNA, LOS HABITANTES DEL PUEBLO.	INSTALACIÓN DE CISTERNAS DE AGUA DE LLUVIA PARA TODOS LOS HABITANTES DEL PUEBLO. SE DOTARÁ DE UNA CISTERNA CON SISTEMA DE CAPTACIÓN DE AGUA DE LLUVIA, FILTROS E INSTALACIÓN.	EL PUEBLO EN TOTALIDAD	VIABLE. MANUAL ADMINISTRATIVO DEL ÓRGANO POLÍTICO ADMINISTRATIVO EN Tlalpan con número de registro MA-05/20017-OPA-TLP-24/01015, Reglamento Interior de la Administración Pública del Distrito Federal.	VIABLE. Condicionado a las zonas permitidas por el Programa Delegacional de Desarrollo Urbano para la Delegación Tlalpan, publicado en la Gaceta Oficial del Distrito Federal el 13 de agosto de 2010.	VIABLE. Se ejecutará al alcance financiero.	VIABLE. Condicionado a las zonas permitidas por el Programa Delegacional de Desarrollo Urbano para la Delegación Tlalpan, publicado en la Gaceta Oficial del Distrito Federal el 13 de agosto de 2010.
INFRAESTRUCTURA	LUMINARIAS CON FOTOCÉLULAS SOBRE TODO EL PUEBLO.	ALIMENTACIÓN DE UNA FUENTE DE PUNTO DE LUMINARIAS DOTADA EN EL PUEBLO HASTA DONDE ALCANCE EL PRESUPUESTO.	TODO EL PUEBLO	VIABLE. MANUAL ADMINISTRATIVO DEL ÓRGANO POLÍTICO ADMINISTRATIVO EN Tlalpan con número de registro MA-05/20017-OPA-TLP-24/01015, Reglamento Interior de la Administración Pública del Distrito Federal.	VIABLE. Condicionado a las zonas permitidas por el Programa Delegacional de Desarrollo Urbano para la Delegación Tlalpan, publicado en la Gaceta Oficial del Distrito Federal el 13 de agosto de 2010.	VIABLE. Se ejecutará al alcance financiero.	VIABLE. Condicionado a las zonas permitidas por el Programa Delegacional de Desarrollo Urbano para la Delegación Tlalpan, publicado en la Gaceta Oficial del Distrito Federal el 13 de agosto de 2010.
EQUIPAMIENTO	LUMINARIAS CON FOTOCÉLULAS PARA TODA LA COLONIA	EQUIPAR CON LUMINARIAS LA COLONIA PARA UNA MEJOR ILUMINACIÓN Y AHORRO DE ENERGÍA ELÉCTRICA.	TODA LA COLONIA	VIABLE. MANUAL ADMINISTRATIVO DEL ÓRGANO POLÍTICO ADMINISTRATIVO EN Tlalpan con número de registro MA-05/20017-OPA-TLP-24/01015, Reglamento Interior de la Administración Pública del Distrito Federal.	VIABLE. La obra propuesta se pretende ejecutar en una zona territorial con uso de suelo de conservación, dicha obra es compatible con lo establecido en el programa general de ordenamiento ecológico y la ley ambiental de protección de la tierra. AL TRATARSE DE TECNOLOGÍA SUSTENTABLE art. 12 y 13 del reglamento de conservación de PGODF	VIABLE. Se ejecutará al alcance financiero.	VIABLE. Se ejecutará al alcance financiero.
EQUIPAMIENTO	CALENTADORES SOLARES PARA SUSTITUIR EL CONSUMO DE GAS	CALENTADORES SOLARES PARA SUSTITUIR EL CONSUMO DE GAS	TODA LA COLONIA	VIABLE. MANUAL ADMINISTRATIVO DEL ÓRGANO POLÍTICO ADMINISTRATIVO EN Tlalpan con número de registro MA-05/20017-OPA-TLP-24/01015, Reglamento Interior de la Administración Pública del Distrito Federal.	VIABLE. La obra propuesta se pretende ejecutar en una zona territorial con uso de suelo de conservación, dicha obra es compatible con lo establecido en el programa general de ordenamiento ecológico y la ley ambiental de protección de la tierra. AL TRATARSE DE TECNOLOGÍA SUSTENTABLE art. 12 y 13 del reglamento de conservación de PGODF	VIABLE. Se ejecutará al alcance financiero.	VIABLE. Se ejecutará al alcance financiero.
EQUIPAMIENTO	CALENTADORES SOLARES PARA TODA LA COLONIA	CALENTADORES SOLARES PARA SUSTITUIR EL CONSUMO DE GAS	TODA LA COLONIA	VIABLE. MANUAL ADMINISTRATIVO DEL ÓRGANO POLÍTICO ADMINISTRATIVO EN Tlalpan con número de registro MA-05/20017-OPA-TLP-24/01015, Reglamento Interior de la Administración Pública del Distrito Federal.	VIABLE. La obra propuesta se pretende ejecutar en una zona territorial con uso de suelo de conservación, dicha obra es compatible con lo establecido en el programa general de ordenamiento ecológico y la ley ambiental de protección de la tierra. AL TRATARSE DE TECNOLOGÍA SUSTENTABLE art. 12 y 13 del reglamento de conservación de PGODF	VIABLE. Se ejecutará al alcance financiero.	VIABLE. Se ejecutará al alcance financiero.
OBRAS Y SERVICIOS	FACHADAS DIGNAS PARA TODA LA COLONIA.	PINTURA DE FACHADAS Y REHABILITACIÓN DE LAS MISMAS, LAS FACHADAS QUE SERÁN REQUERIRAN TENDRAN QUE SER PINTURAS ANTIGRAFITI, LOS APARADOS Y PINTADAS CON COLORES SERÁN DEFINIDOS POR LOS HABITANTES DE LA COLONIA, AL ALCANCE PRESUPUESTAL.	TODA LA COLONIA	VIABLE. MANUAL ADMINISTRATIVO DEL ÓRGANO POLÍTICO ADMINISTRATIVO EN Tlalpan con número de registro MA-05/20017-OPA-TLP-24/01015, Reglamento Interior de la Administración Pública del Distrito Federal.	VIABLE. La obra propuesta se pretende ejecutar en una zona territorial con uso de suelo de conservación, dicha obra es compatible con lo establecido en el programa general de ordenamiento ecológico y la ley ambiental de protección de la tierra. AL TRATARSE DE TECNOLOGÍA SUSTENTABLE art. 12 y 13 del reglamento de conservación de PGODF	VIABLE. Se ejecutará al alcance financiero.	VIABLE. Se ejecutará al alcance financiero.
INFRAESTRUCTURA	CONSTRUCCIÓN DE ALIBES DE CONCRETO PARA LA RECOLECCIÓN DE AGUA PLUVIAL PARA LAS CASAS DE TODA LA COLONIA.	ALAMBROS Y ARENA, CEMENTO, TELA DE ALAMBRE, PUVIAL PARA LA CONSTRUCCIÓN SE REQUERIRÁ.	TODA LA COLONIA.	VIABLE. MANUAL ADMINISTRATIVO DEL ÓRGANO POLÍTICO ADMINISTRATIVO EN Tlalpan con número de registro MA-05/20017-OPA-TLP-24/01015, Reglamento Interior de la Administración Pública del Distrito Federal.	VIABLE. La obra propuesta se pretende ejecutar en una zona territorial con uso de suelo de conservación, dicha obra es compatible con lo establecido en el programa general de ordenamiento ecológico y la ley ambiental de protección de la tierra. AL TRATARSE DE TECNOLOGÍA SUSTENTABLE art. 12 y 13 del reglamento de conservación de PGODF	VIABLE. Se ejecutará al alcance financiero.	VIABLE. La obra propuesta se pretende ejecutar en una zona territorial con uso de suelo de conservación de PGODF
VENCIÓN DEL DEUTO	ALUMBRADO CELOS SOLARES EN LA CALLE PRINCIPAL. PROLONGACIÓN DE LAS ROSAS HASTA DONDE ALCANCE EL PRESUPUESTO.	PROLONGACIÓN LAS ROSAS, CAMINO A LA PIEDRA LARGA.	ADMINISTRACIÓN LAS ROSAS.	VIABLE. MANUAL ADMINISTRATIVO DEL ÓRGANO POLÍTICO ADMINISTRATIVO EN Tlalpan con número de registro MA-05/20017-OPA-TLP-24/01015, Reglamento Interior de la Administración Pública del Distrito Federal.	VIABLE. La obra propuesta se pretende ejecutar en una zona territorial con uso de suelo de conservación, dicha obra es compatible con lo establecido en el programa general de ordenamiento ecológico y la ley ambiental de protección de la tierra. AL TRATARSE DE TECNOLOGÍA SUSTENTABLE art. 12 y 13 del reglamento de conservación de PGODF	VIABLE. Se ejecutará al alcance financiero.	VIABLE. La obra propuesta se pretende ejecutar en una zona territorial con uso de suelo de conservación de PGODF

[illegible]

Órgano Técnico Colegiado Delegacional en Tlalpan

Rubro	Proyecto	Descripción	Ubicación	Viabilidad Técnica y Técnica	Viabilidad Legal	Viabilidad Financiera	Resultado del dictamen
INFRAESTRUCTURA	AGUA PARA TODOS. INSTALACIÓN DE SISTEMAS PARA PODER REUTILIZAR EL AGUA PARA CONSUMO DOMÉSTICO	AGUA PARA CONSUMO DOMÉSTICO	TODA LA COLONIA	VIABLE. MANUAL ADMINISTRATIVO DEL ÓRGANO POLÍTICO ADMINISTRATIVO EN Tlalpan con número de registro MA-05/20017-OPA-TLP-24/01015. Reglamento Interior de la Administración Pública del Distrito Federal.	VIABLE. LA OBRA PROPUESTA SE PRETENDE EJECUTAR EN UNA ZONA TERRITORIAL CON USO DE SUELO DE CONSERVACIÓN. DICHA OBRA ES COMPATIBLE CON LO ESTABLECIDO EN EL PROGRAMA GENERAL DE ORDENAMIENTO ECOLÓGICO Y LA LEY AMBIENTAL DE PROTECCIÓN DE LA TIERRA AL TRÁFICO DE TECNOLOGÍA SUSTENTABLE art. 12 y 13 del reglamento de conservación de suelo de acuerdo a la tabla de usos de impacto ambiental y riesgo y de acuerdo a la tabla de usos de conservación de PGODF.	VIABLE. Se ejecutará al alcance financiero.	
OBRAS Y SERVICIOS	PINTURA VINILICA PARA LAS FACHADAS DE LOS BIENES INMUEBLES QUE CONSERVAN LAS FACHADAS Y CUIDAR LA PRESENTACIÓN DE LA MISMA.	SE SOLICITA PINTURA VINILICA PARA PINTAR LAS FACHADAS DE LOS BIENES INMUEBLES QUE CONSERVAN LA COLONIA. PARA LA PRESENTACIÓN DE LAS FACHADAS Y CUIDAR LA MISMA.	TODA LA COLONIA	VIABLE. MANUAL ADMINISTRATIVO DEL ÓRGANO POLÍTICO ADMINISTRATIVO EN Tlalpan con número de registro MA-05/20017-OPA-TLP-24/01015. Reglamento Interior de la Administración Pública del Distrito Federal.	VIABLE. Ley Ambiental de Protección a la Tierra en el Distrito Federal. Programa Delegacional de Desarrollo Urbano para la Delegación Tlalpan, publicado en la Gaceta Oficial del Distrito Federal el 13 de agosto de 2010.	VIABLE. Se ejecutará al alcance financiero.	VIABLE. Ley Ambiental de Protección a la Tierra en el Distrito Federal. Programa Delegacional de Desarrollo Urbano para la Delegación Tlalpan, publicado en la Gaceta Oficial del Distrito Federal el 13 de agosto de 2010.
VIDEODS RECREATIVAS	ARCILLA PARA ADULTOS MAYORES DE LA COMUNIDAD	IMPARTICIÓN DEL TALLER PARA LA ELABORACIÓN DE UTENSILIOS DE ARCILLA COMO: MACETAS, JARRAS, TAZAS, ETC. PARA CREAR EL AUTO EMPLEO EN LA ZONA (FEMPEL PARA LOS ADULTOS MAYORES)	TODA LA COLONIA	VIABLE. MANUAL ADMINISTRATIVO DEL ÓRGANO POLÍTICO ADMINISTRATIVO EN Tlalpan con número de registro MA-05/20017-OPA-TLP-24/01015. Reglamento Interior de la Administración Pública del Distrito Federal.	VIABLE. Ley Ambiental de Protección a la Tierra en el Distrito Federal. Programa Delegacional de Desarrollo Urbano para la Delegación Tlalpan, publicado en la Gaceta Oficial del Distrito Federal el 13 de agosto de 2010.	VIABLE. Se ejecutará al alcance financiero.	VIABLE. Ley Ambiental de Protección a la Tierra en el Distrito Federal. Programa Delegacional de Desarrollo Urbano para la Delegación Tlalpan, publicado en la Gaceta Oficial del Distrito Federal el 13 de agosto de 2010.
INFRAESTRUCTURA	BIODIGESTORES PARA TODO EL PUEBLO	UN BIODIGESTOR FAVORECE A DESCHOS PRODUCIDOS POR LAS PERSONAS Y GENERAR UNA FUENTE DE COMBUSTIBLE. LA CREACIÓN DE UN TANQUE PARA PRODUCIR COMBUSTIBLE Y AL MISMO TIEMPO ELIMINAR RESIDUOS ORGÁNICOS.	EN EL PUEBLO DE LA MAGDALENA PETLACALCO	VIABLE. MANUAL ADMINISTRATIVO DEL ÓRGANO POLÍTICO ADMINISTRATIVO EN Tlalpan con número de registro MA-05/20017-OPA-TLP-24/01015. Reglamento Interior de la Administración Pública del Distrito Federal.	VIABLE. Ley Ambiental de Protección a la Tierra en el Distrito Federal. Programa Delegacional de Desarrollo Urbano para la Delegación Tlalpan, publicado en la Gaceta Oficial del Distrito Federal el 13 de agosto de 2010.	VIABLE. Se ejecutará al alcance financiero.	VIABLE. Ley Ambiental de Protección a la Tierra en el Distrito Federal. Programa Delegacional de Desarrollo Urbano para la Delegación Tlalpan, publicado en la Gaceta Oficial del Distrito Federal el 13 de agosto de 2010.
INFRAESTRUCTURA	SISTEMA DE CAPTACIÓN DE AGUA PLUVIAL PARA TODO EL PUEBLO	CREAR UN SISTEMA DE DRENAJE PARA DESALJAR EL AGUA EN LAS VIVIENDAS DEL PUEBLO PARA QUE SE PUEDA REUTILIZAR EL AGUA PARA EL CONSUMO DOMESTICO PARA EL CONSUMO DOMESTICO. SE INSTALARAN PEGUERAS QUE ALCIARÁN EL AGUA PARA EL CONSUMO DOMESTICO HASTA DONDE ALCANCE EL PRESUPUESTO	EL PUEBLO EN SU TOTALIDAD	VIABLE. MANUAL ADMINISTRATIVO DEL ÓRGANO POLÍTICO ADMINISTRATIVO EN Tlalpan con número de registro MA-05/20017-OPA-TLP-24/01015. Reglamento Interior de la Administración Pública del Distrito Federal.	VIABLE. Ley Ambiental de Protección a la Tierra en el Distrito Federal. Programa Delegacional de Desarrollo Urbano para la Delegación Tlalpan, publicado en la Gaceta Oficial del Distrito Federal el 13 de agosto de 2010.	VIABLE. Se ejecutará al alcance financiero.	VIABLE. Ley Ambiental de Protección a la Tierra en el Distrito Federal. Programa Delegacional de Desarrollo Urbano para la Delegación Tlalpan, publicado en la Gaceta Oficial del Distrito Federal el 13 de agosto de 2010.
EQUIPAMIENTO	TINACOS PARA TODA LA COLONIA (ALCANCE PRESUPUESTAL)	COLOCAR TINACOS PARA LAS VIVIENDAS DE ESTA COLONIA. SE ENTREGARÁN A LOS VECINOS POR MEDIO DE UN SORTEO.	TODA LA COLONIA	VIABLE. MANUAL ADMINISTRATIVO DEL ÓRGANO POLÍTICO ADMINISTRATIVO EN Tlalpan con número de registro MA-05/20017-OPA-TLP-24/01015. Reglamento Interior de la Administración Pública del Distrito Federal.	VIABLE. USO DE SUELO HR2/40/R. Condicionando a las zonas permitidas por el Programa Delegacional de Desarrollo Urbano	VIABLE. Se ejecutará al alcance financiero.	VIABLE. USO DE SUELO HR2/40/R. Condicionando a las zonas permitidas por el Programa Delegacional de Desarrollo Urbano
EQUIPAMIENTO	INVERNADEROS PARA HORTALIZAS EN LOS HOGARES DE TODA LA COLONIA	INVERNADEROS CASEROS PARA CULTIVAR HORTALIZAS PARA ALTO CONSUMO. ASÍ COMO SEMILLAS, TINACO Y TODO LO NECESARIO PARA EL CULTIVO.	TODA LA COLONIA	VIABLE. MANUAL ADMINISTRATIVO DEL ÓRGANO POLÍTICO ADMINISTRATIVO EN Tlalpan con número de registro MA-05/20017-OPA-TLP-24/01015. Reglamento Interior de la Administración Pública del Distrito Federal.	VIABLE. LA OBRA PROPUESTA SE PRETENDE EJECUTAR EN UNA ZONA TERRITORIAL CON USO DE SUELO DE CONSERVACIÓN PARA. DICHA OBRA ES COMPATIBLE CON LO ESTABLECIDO EN EL PROGRAMA GENERAL DE ORDENAMIENTO ECOLÓGICO Y LA LEY AMBIENTAL DE PROTECCIÓN DE LA TIERRA AL TRÁFICO DE TECNOLOGÍA SUSTENTABLE art. 12 y 13 del reglamento de conservación de suelo de acuerdo a la tabla de usos de impacto ambiental y riesgo y de acuerdo a la tabla de usos de conservación de PGODF	VIABLE. Se ejecutará al alcance financiero.	VIABLE. LA OBRA PROPUESTA SE PRETENDE EJECUTAR EN UNA ZONA TERRITORIAL CON USO DE SUELO DE CONSERVACIÓN PARA. DICHA OBRA ES COMPATIBLE CON LO ESTABLECIDO EN EL PROGRAMA GENERAL DE ORDENAMIENTO ECOLÓGICO Y LA LEY AMBIENTAL DE PROTECCIÓN DE LA TIERRA AL TRÁFICO DE TECNOLOGÍA SUSTENTABLE art. 12 y 13 del reglamento de conservación de suelo de acuerdo a la tabla de usos de conservación de PGODF
EQUIPAMIENTO	CALENTADORES SOLARES PARA TODA LA COLONIA	COMPRAR DE CALENTADORES SOLARES PARA TODA LA COLONIA	TODA LA COLONIA	VIABLE. MANUAL ADMINISTRATIVO DEL ÓRGANO POLÍTICO ADMINISTRATIVO EN Tlalpan con número de registro MA-05/20017-OPA-TLP-24/01015. Reglamento Interior de la Administración Pública del Distrito Federal.	VIABLE. Ley Ambiental de Protección a la Tierra en el Distrito Federal. Programa Delegacional de Desarrollo Urbano para la Delegación Tlalpan, publicado en la Gaceta Oficial del Distrito Federal el 13 de agosto de 2010.	VIABLE. Se ejecutará al alcance financiero.	VIABLE. Se ejecutará al alcance financiero.

S
 Z
 X
 A
 3

[illegible]

Rubro	Proyecto	Descripción	Ubicación	Viabilidad Física y Técnica	Viabilidad Legal	Viabilidad Financiera	Resultado del dictamen
VIVIENDAS DEPORTIVAS	EL DEPORTE EN SALUD EN AHUACATITLA	EQUIPAMIENTO DE UNA LUGA DEPORTIVA VARIOMIL Y FEMINIL DE FÚTBOL Y BASQUETOL	EN DIVERSAS O TODAS LAS ÁREAS DEL POBLADO, AHUACATITLA	ADMINISTRATIVO EN Tlalpan con número de registro MA-05/20017-OPA-TIP-24/010105, Reglamento Interior de la Administración Pública del Distrito Federal.	VIABLE. Ley Ambiental de Protección a la Tierra en el Distrito Federal publicada en la Gaceta Oficial del Distrito Federal el 13 de agosto de 2010.	VIABLE. Se ejecutará al alcance financiero.	VIABLE. Se ejecutará al alcance financiero.
INFRAESTRUCTURA	DE LAS CALLES LOS PASTORES ESQUINA COPALA	INSTALACIÓN DE CAPTADORES Y FURIALES EN LA COLONIA LOS PASTORES, ESQUINA COPALA Y LOS	LOS PASTORES ESQUINA COPALA	VIABLE. MANUAL ADMINISTRATIVO DEL ÓRGANO POLÍTICO-ADMINISTRATIVO EN Tlalpan con número de registro MA-05/20017-OPA-TIP-24/010105, Reglamento Interior de la Administración Pública del Distrito Federal.	VIABLE. Ley Ambiental de Protección a la Tierra en el Distrito Federal publicada en la Gaceta Oficial del Distrito Federal el 13 de agosto de 2010.	VIABLE. Se ejecutará al alcance financiero.	VIABLE. Se ejecutará al alcance financiero.
INFRAESTRUCTURA	UBICA TU CALLE EN SAN MIGUEL TEHUISCO-LOS ANGELES AYOMETITLA	NOMENCLATURA DE CALLES EN AYOMETITLA, EN METAL Y LETRA LEGIBLE GRANDE.	TODAS LAS CALLES DE LA COLONIA SAN MIGUEL TEHUISCO-LOS ANGELES AYOMETITLA	VIABLE. MANUAL ADMINISTRATIVO DEL ÓRGANO POLÍTICO-ADMINISTRATIVO EN Tlalpan con número de registro MA-05/20017-OPA-TIP-24/010105, Reglamento Interior de la Administración Pública del Distrito Federal.	VIABLE. Ley Ambiental de Protección a la Tierra en el Distrito Federal publicada en la Gaceta Oficial del Distrito Federal el 13 de agosto de 2010.	VIABLE. Se ejecutará al alcance financiero.	VIABLE. Se ejecutará al alcance financiero.
INFRAESTRUCTURA	CONOCE TU GUARDA	NOMENCLATURA DE CALLES EN LA POBLACIÓN DE PAÑARES EL GUARDA	EN TODO EL PUEBLO DE PAÑARES EL GUARDA	VIABLE. MANUAL ADMINISTRATIVO DEL ÓRGANO POLÍTICO-ADMINISTRATIVO EN Tlalpan con número de registro MA-05/20017-OPA-TIP-24/010105, Reglamento Interior de la Administración Pública del Distrito Federal.	VIABLE. Ley Ambiental de Protección a la Tierra en el Distrito Federal publicada en la Gaceta Oficial del Distrito Federal el 13 de agosto de 2010.	VIABLE. Se ejecutará al alcance financiero.	VIABLE. Se ejecutará al alcance financiero.
INFRAESTRUCTURA	ESPERA SEGURA EN SAN MIGUEL TOXIAL EN LA ESCUINA DE LA CARRETERA FEDERAL MEXICO-CHAPULTEPEC	CONSTRUCCIÓN DE PARABUS CON ZONA DE ASESNO Y PROLONGACIÓN N MIRADOR CHAPULTEPEC Y CARRETERA FEDERAL MEXICO	ESQUINA DE MIRADOR CHAPULTEPEC Y CARRETERA FEDERAL MEXICO	VIABLE. MANUAL ADMINISTRATIVO DEL ÓRGANO POLÍTICO-ADMINISTRATIVO EN Tlalpan con número de registro MA-05/20017-OPA-TIP-24/010105, Reglamento Interior de la Administración Pública del Distrito Federal.	VIABLE. Ley Ambiental de Protección a la Tierra en el Distrito Federal publicada en la Gaceta Oficial del Distrito Federal el 13 de agosto de 2010.	VIABLE. Se ejecutará al alcance financiero.	VIABLE. Se ejecutará al alcance financiero.
EQUIPAMIENTO	LA LUVIA OFRECE SOLUCIONES EN CALVARIO CALVARIO (AMPLIACIÓN DE LA CALLE TEPEZCAS)	INSTALACIÓN DE CALIENTADORES DE AGUA PLUVIAL EN TEZONTITLA EL CALVARIO (AMPLIACIÓN)	CALLE MARGARITAS ESQUINA PRIVADA TEPEZCAS	VIABLE. MANUAL ADMINISTRATIVO DEL ÓRGANO POLÍTICO-ADMINISTRATIVO EN Tlalpan con número de registro MA-05/20017-OPA-TIP-24/010105, Reglamento Interior de la Administración Pública del Distrito Federal.	VIABLE. Ley Ambiental de Protección a la Tierra en el Distrito Federal publicada en la Gaceta Oficial del Distrito Federal el 13 de agosto de 2010.	VIABLE. Se ejecutará al alcance financiero.	VIABLE. Se ejecutará al alcance financiero.
EQUIPAMIENTO	IMPLEMENTAR HUERTOS FAMILIARES (LECHUGA ORGANICA, DONDE SE SIEMBRAN: LECHUGA ORGANICA, PAPA, TOMATE, Jitomate, etc. de ser posible PARA TODAS LAS FAMILIAS CON LA CAPACITACIÓN NECESARIA PARA EL TRATAMIENTO DE LA TIERRA	CASAS PARA AUTOCONSUMO DONDE SE SIEMBRAN: LECHUGA ORGANICA, PAPA, TOMATE, Jitomate, etc. de ser posible PARA TODAS LAS FAMILIAS CON LA CAPACITACIÓN NECESARIA PARA EL TRATAMIENTO DE LA TIERRA	TODA LA COLONIA	VIABLE. MANUAL ADMINISTRATIVO DEL ÓRGANO POLÍTICO-ADMINISTRATIVO EN Tlalpan con número de registro MA-05/20017-OPA-TIP-24/010105, Reglamento Interior de la Administración Pública del Distrito Federal.	VIABLE. Ley Ambiental de Protección a la Tierra en el Distrito Federal publicada en la Gaceta Oficial del Distrito Federal el 13 de agosto de 2010.	VIABLE. Se ejecutará al alcance financiero.	VIABLE. Se ejecutará al alcance financiero.
EVENCION DEL DELITO	CÁMARAS DE VIGILANCIA EN TODA LA COLONIA PARA VIGILANCIA QUE ESTÉN CONECTADOS AL SISTEMA CA DE LA CIUDAD DE MÉXICO	SE SITUAN CÁMARAS DE VIGILANCIA EN TODA LA COLONIA PARA VIGILANCIA QUE ESTÉN CONECTADOS AL SISTEMA CA DE LA CIUDAD DE MÉXICO	TODA LA COLONIA	VIABLE. MANUAL ADMINISTRATIVO DEL ÓRGANO POLÍTICO-ADMINISTRATIVO EN Tlalpan con número de registro MA-05/20017-OPA-TIP-24/010105, Reglamento Interior de la Administración Pública del Distrito Federal.	NO VIABLE. Atribución Única de la Secretaría de Seguridad Pública	VIABLE	NO VIABLE. Atribución Única de la Secretaría de Seguridad Pública
EVENCION DEL DELITO	COLOCACIÓN DE CÁMARAS EN LUGARES ESTRATÉGICOS POR LOS MEJORES EN CADA ESQUINA	CONSIGUE EN LUGARES ESTRATÉGICOS DE LA COLONIA PARA DISMINUIR ACTOS DELICTIVOS Y AUMENTAR LA SEGURIDAD, NO CONTARLAS CON VIGILANCIA.	TODA LA COLONIA	VIABLE. MANUAL ADMINISTRATIVO DEL ÓRGANO POLÍTICO-ADMINISTRATIVO EN Tlalpan con número de registro MA-05/20017-OPA-TIP-24/010105, Reglamento Interior de la Administración Pública del Distrito Federal.	VIABLE. Se ejecutará al alcance financiero	VIABLE. Se ejecutará al alcance financiero.	VIABLE. Se ejecutará al alcance financiero.

Rubro	Proyecto	Descripción	Ubicación	Viabilidad Física y Técnica	Viabilidad Legal	Viabilidad Financiera	Resultado del dictamen
EVENCION DEL DEUITO	INSTALACION DE CAMARAS DE VIGILANCIA EN PUNTOS ESTRATEGICOS EN LA ZONA DE SAN MIGUEL TEHUISCO- LOS ANGELES AYOMETITLA	INSTALACION DE CAMARAS DE VIGILANCIA EN PUNTOS ESTRATEGICOS EN LA ZONA DE SAN MIGUEL TEHUISCO- LOS ANGELES AYOMETITLA	EN TODA LA COLONIA	VIABLE. MANUAL ADMINISTRATIVO DEL ORGANPO POLITICO- ADMINISTRATIVO EN TALPÁN CON NÚMERO DE REGISTRO MA- 05/230317-OPA-TLP-24/011015. Reglamento Interior de la Administración Pública del Distrito Federal.	VIABLE. LA OBRA PROPUESTA SE PRETENDE EJECUTAR EN UNA ZONA COMPARTIBLE CON USO DE SUELO DE CONSERVACION RE. LUCHA OBRA ES COMPARTIBLE CON EL PROGRAMA GENERAL DE ORDENAMIENTO ECOLOGICO Y LA LEY AMBIENTAL DE PROTECCION DE LA TIERRA AL TRATARSE DE IMPACTO AMBIENTAL Y RIESGO Y DE ACUERDO A LA TABLA DE USOS DE SUELO DE CONSERVACION DE PCOEDF	VIABLE. Se ejecutará al alcance financiero.	VIABLE. LA OBRA PROPUESTA SE PRETENDE EJECUTAR EN UNA ZONA COMPARTIBLE CON USO DE SUELO DE CONSERVACION RE. LUCHA OBRA ES COMPARTIBLE CON EL PROGRAMA GENERAL DE ORDENAMIENTO ECOLOGICO Y LA LEY AMBIENTAL DE PROTECCION DE LA TIERRA AL TRATARSE DE IMPACTO AMBIENTAL Y RIESGO Y DE ACUERDO A LA TABLA DE USOS DE SUELO DE CONSERVACION DE PCOEDF
	VIGILANCIA Y SEGURIDAD MANTENIMIENTO Y COLOCACION EN SU CASO ACTUALIZACION A CAMARAS DE TODO EL PUEBLO DE PARES EL GUARDA	ACTUALIZACION A CAMARAS DE VIGILANCIA EN PUNTOS ESTRATEGICOS DEL POBLADO. ASÍ COMO INSTALACION DE MAS CAMARAS EN NUEVOS PUNTOS	EL GUARDA	VIABLE. MANUAL ADMINISTRATIVO DEL ORGANPO POLITICO- ADMINISTRATIVO EN TALPÁN CON NÚMERO DE REGISTRO MA- 05/230317-OPA-TLP-24/011015. Reglamento Interior de la Administración Pública del Distrito Federal.	VIABLE. Condicionado a cámaras de circuito cerrado conectadas a un centro de grabación operado por la ciudadanía, con el objetivo de portar pruebas en caso de la investigación de algún tipo de ilícito. Se ejecutará al alcance financiero	VIABLE. Se ejecutará al alcance financiero.	VIABLE. LA OBRA PROPUESTA SE PRETENDE EJECUTAR EN UNA ZONA COMPARTIBLE CON USO DE SUELO DE CONSERVACION RE. LUCHA OBRA ES COMPARTIBLE CON EL PROGRAMA GENERAL DE ORDENAMIENTO ECOLOGICO Y LA LEY AMBIENTAL DE PROTECCION DE LA TIERRA AL TRATARSE DE IMPACTO AMBIENTAL Y RIESGO Y DE ACUERDO A LA TABLA DE USOS DE SUELO DE CONSERVACION DE PCOEDF
	RECOLECCION DE AGUA EN OCOTLA-OCOTLA EL CHICO EN TODA LA COLONIA	INSTALACION DE CONTENEDORES Y CAPTADORES DE AGUA PLUVIAL EN TODA LA ANNA ESQ. LA ROSA, TODA LA COLONIA	CAMINO ANTIGUO SANTA ANNA ESQ. LA ROSA, TODA LA COLONIA	VIABLE. MANUAL ADMINISTRATIVO DEL ORGANPO POLITICO- ADMINISTRATIVO EN TALPÁN CON NÚMERO DE REGISTRO MA- 05/230317-OPA-TLP-24/011015. Reglamento Interior de la Administración Pública del Distrito Federal.	VIABLE. LA OBRA PROPUESTA SE PRETENDE EJECUTAR EN UNA ZONA COMPARTIBLE CON USO DE SUELO DE CONSERVACION RE. LUCHA OBRA ES COMPARTIBLE CON EL PROGRAMA GENERAL DE ORDENAMIENTO ECOLOGICO Y LA LEY AMBIENTAL DE PROTECCION DE LA TIERRA AL TRATARSE DE IMPACTO AMBIENTAL Y RIESGO Y DE ACUERDO A LA TABLA DE USOS DE SUELO DE CONSERVACION DE PCOEDF	VIABLE. Se ejecutará al alcance financiero.	VIABLE. LA OBRA PROPUESTA SE PRETENDE EJECUTAR EN UNA ZONA COMPARTIBLE CON USO DE SUELO DE CONSERVACION RE. LUCHA OBRA ES COMPARTIBLE CON EL PROGRAMA GENERAL DE ORDENAMIENTO ECOLOGICO Y LA LEY AMBIENTAL DE PROTECCION DE LA TIERRA AL TRATARSE DE IMPACTO AMBIENTAL Y RIESGO Y DE ACUERDO A LA TABLA DE USOS DE SUELO DE CONSERVACION DE PCOEDF
	ECUIPAMIENTO DE ALARMAS VECINOS SEGUROS EN AYUACATITLA	EQUIPAMIENTO E INSTALACION COMO CURSOS DE PREVENCIÓN DEL DELITO PARA TODA LA POBLACION	EN TODA LA COLONIA	VIABLE. MANUAL ADMINISTRATIVO DEL ORGANPO POLITICO- ADMINISTRATIVO EN TALPÁN CON NÚMERO DE REGISTRO MA- 05/230317-OPA-TLP-24/011015. Reglamento Interior de la Administración Pública del Distrito Federal.	VIABLE. LA OBRA PROPUESTA SE PRETENDE EJECUTAR EN UNA ZONA COMPARTIBLE CON USO DE SUELO DE CONSERVACION RE. LUCHA OBRA ES COMPARTIBLE CON EL PROGRAMA GENERAL DE ORDENAMIENTO ECOLOGICO Y LA LEY AMBIENTAL DE PROTECCION DE LA TIERRA AL TRATARSE DE IMPACTO AMBIENTAL Y RIESGO Y DE ACUERDO A LA TABLA DE USOS DE SUELO DE CONSERVACION DE PCOEDF	VIABLE. Se ejecutará al alcance financiero.	VIABLE. LA OBRA PROPUESTA SE PRETENDE EJECUTAR EN UNA ZONA COMPARTIBLE CON USO DE SUELO DE CONSERVACION RE. LUCHA OBRA ES COMPARTIBLE CON EL PROGRAMA GENERAL DE ORDENAMIENTO ECOLOGICO Y LA LEY AMBIENTAL DE PROTECCION DE LA TIERRA AL TRATARSE DE IMPACTO AMBIENTAL Y RIESGO Y DE ACUERDO A LA TABLA DE USOS DE SUELO DE CONSERVACION DE PCOEDF
INFRAESTRUCTURA	LAMPARAS DE FACHADA PARA TODA LA COLONIA	COLOCAR LAMPARAS DE FACHADA EN LAS CASAS DE TODA LA COLONIA	TODA LA COLONIA	VIABLE. MANUAL ADMINISTRATIVO DEL ORGANPO POLITICO- ADMINISTRATIVO EN TALPÁN CON NÚMERO DE REGISTRO MA- 05/230317-OPA-TLP-24/011015. Reglamento Interior de la Administración Pública del Distrito Federal.	VIABLE. LA OBRA PROPUESTA SE PRETENDE EJECUTAR EN UNA ZONA COMPARTIBLE CON USO DE SUELO DE CONSERVACION RE. LUCHA OBRA ES COMPARTIBLE CON EL PROGRAMA GENERAL DE ORDENAMIENTO ECOLOGICO Y LA LEY AMBIENTAL DE PROTECCION DE LA TIERRA AL TRATARSE DE IMPACTO AMBIENTAL Y RIESGO Y DE ACUERDO A LA TABLA DE USOS DE SUELO DE CONSERVACION DE PCOEDF	VIABLE. Se ejecutará al alcance financiero.	VIABLE. LA OBRA PROPUESTA SE PRETENDE EJECUTAR EN UNA ZONA COMPARTIBLE CON USO DE SUELO DE CONSERVACION RE. LUCHA OBRA ES COMPARTIBLE CON EL PROGRAMA GENERAL DE ORDENAMIENTO ECOLOGICO Y LA LEY AMBIENTAL DE PROTECCION DE LA TIERRA AL TRATARSE DE IMPACTO AMBIENTAL Y RIESGO Y DE ACUERDO A LA TABLA DE USOS DE SUELO DE CONSERVACION DE PCOEDF
	TEZONTITLA	CAMBIO O SUSTITUCION DE LUMINARIAS PUBLICAS ELECTRICAS Y POR INSTALACION DE LUMINARIAS SUSTENTADAS POR LUZ SOLAR	TODAS LAS CALLES DE LA POBLACION DE TEZONTITLA	VIABLE. MANUAL ADMINISTRATIVO DEL ORGANPO POLITICO- ADMINISTRATIVO EN TALPÁN CON NÚMERO DE REGISTRO MA- 05/230317-OPA-TLP-24/011015. Reglamento Interior de la Administración Pública del Distrito Federal.	VIABLE. LA OBRA PROPUESTA SE PRETENDE EJECUTAR EN UNA ZONA COMPARTIBLE CON USO DE SUELO DE CONSERVACION RE. LUCHA OBRA ES COMPARTIBLE CON EL PROGRAMA GENERAL DE ORDENAMIENTO ECOLOGICO Y LA LEY AMBIENTAL DE PROTECCION DE LA TIERRA AL TRATARSE DE IMPACTO AMBIENTAL Y RIESGO Y DE ACUERDO A LA TABLA DE USOS DE SUELO DE CONSERVACION DE PCOEDF	VIABLE. Se ejecutará al alcance financiero.	VIABLE. LA OBRA PROPUESTA SE PRETENDE EJECUTAR EN UNA ZONA COMPARTIBLE CON USO DE SUELO DE CONSERVACION RE. LUCHA OBRA ES COMPARTIBLE CON EL PROGRAMA GENERAL DE ORDENAMIENTO ECOLOGICO Y LA LEY AMBIENTAL DE PROTECCION DE LA TIERRA AL TRATARSE DE IMPACTO AMBIENTAL Y RIESGO Y DE ACUERDO A LA TABLA DE USOS DE SUELO DE CONSERVACION DE PCOEDF
	LOS PASTORES SEGUROS.	INSTALACION DE CAMARAS DE VIGILANCIA EN PUNTOS DE RIESGO O CONFLICTO DELICTIVO EN EL POBLADO	TODA LA COLONIA	VIABLE. MANUAL ADMINISTRATIVO DEL ORGANPO POLITICO- ADMINISTRATIVO EN TALPÁN CON NÚMERO DE REGISTRO MA- 05/230317-OPA-TLP-24/011015. Reglamento Interior de la Administración Pública del Distrito Federal.	VIABLE. LA OBRA PROPUESTA SE PRETENDE EJECUTAR EN UNA ZONA COMPARTIBLE CON USO DE SUELO DE CONSERVACION RE. LUCHA OBRA ES COMPARTIBLE CON EL PROGRAMA GENERAL DE ORDENAMIENTO ECOLOGICO Y LA LEY AMBIENTAL DE PROTECCION DE LA TIERRA AL TRATARSE DE IMPACTO AMBIENTAL Y RIESGO Y DE ACUERDO A LA TABLA DE USOS DE SUELO DE CONSERVACION DE PCOEDF	VIABLE. Se ejecutará al alcance financiero.	VIABLE. LA OBRA PROPUESTA SE PRETENDE EJECUTAR EN UNA ZONA COMPARTIBLE CON USO DE SUELO DE CONSERVACION RE. LUCHA OBRA ES COMPARTIBLE CON EL PROGRAMA GENERAL DE ORDENAMIENTO ECOLOGICO Y LA LEY AMBIENTAL DE PROTECCION DE LA TIERRA AL TRATARSE DE IMPACTO AMBIENTAL Y RIESGO Y DE ACUERDO A LA TABLA DE USOS DE SUELO DE CONSERVACION DE PCOEDF
	EVENCION DEL DEUITO	LOS PASTORES SEGUROS.	VIGILANCIA PARA TODA LA COLONIA	VIABLE. MANUAL ADMINISTRATIVO DEL ORGANPO POLITICO- ADMINISTRATIVO EN TALPÁN CON NÚMERO DE REGISTRO MA- 05/230317-OPA-TLP-24/011015. Reglamento Interior de la Administración Pública del Distrito Federal.	VIABLE. LA OBRA PROPUESTA SE PRETENDE EJECUTAR EN UNA ZONA COMPARTIBLE CON USO DE SUELO DE CONSERVACION RE. LUCHA OBRA ES COMPARTIBLE CON EL PROGRAMA GENERAL DE ORDENAMIENTO ECOLOGICO Y LA LEY AMBIENTAL DE PROTECCION DE LA TIERRA AL TRATARSE DE IMPACTO AMBIENTAL Y RIESGO Y DE ACUERDO A LA TABLA DE USOS DE SUELO DE CONSERVACION DE PCOEDF	VIABLE. Se ejecutará al alcance financiero.	VIABLE. LA OBRA PROPUESTA SE PRETENDE EJECUTAR EN UNA ZONA COMPARTIBLE CON USO DE SUELO DE CONSERVACION RE. LUCHA OBRA ES COMPARTIBLE CON EL PROGRAMA GENERAL DE ORDENAMIENTO ECOLOGICO Y LA LEY AMBIENTAL DE PROTECCION DE LA TIERRA AL TRATARSE DE IMPACTO AMBIENTAL Y RIESGO Y DE ACUERDO A LA TABLA DE USOS DE SUELO DE CONSERVACION DE PCOEDF
INFRAESTRUCTURA	CAPTACION DE AGUA PLUVIAL EN COA. TETENCO	CAPTACIÓN DE AGUA PLUVIAL PARA UTILIZAR Y AHORRAR AGUA. EVITAR INUNDACIONES DE AGUA Y QUE LOS VECINOS LA APROVECHEM.	COA. TETENCO ESQ. SIERRA DE LAS CRUCES	VIABLE. MANUAL ADMINISTRATIVO DEL ORGANPO POLITICO- ADMINISTRATIVO EN TALPÁN CON NÚMERO DE REGISTRO MA- 05/230317-OPA-TLP-24/011015. Reglamento Interior de la Administración Pública del Distrito Federal.	VIABLE. Ley Ambiental de Protección a la Tierra en el Distrito Federal publicada en la Gaceta Oficial del Distrito Federal el 13 de agosto de 2010.	VIABLE. Se ejecutará al alcance financiero.	VIABLE. Se ejecutará al alcance financiero.
	EVENCION DEL DEUITO	LAMPARAS CON SENSOR DE MOVIMIENTO PARA LAS CASAS DE LAS CALLES ESPUNERO Y 12 DE DICIEMBRE A LA SECCION DE CADA HOGAR (AL ALCANCE PRESUPUESTAL)	CALLE CAMINO NACIONAL. TURISMO.	VIABLE. MANUAL ADMINISTRATIVO DEL ORGANPO POLITICO- ADMINISTRATIVO EN TALPÁN CON NÚMERO DE REGISTRO MA- 05/230317-OPA-TLP-24/011015. Reglamento Interior de la Administración Pública del Distrito Federal.	VIABLE. Ley Ambiental de Protección a la Tierra en el Distrito Federal publicada en la Gaceta Oficial del Distrito Federal el 13 de agosto de 2010.	VIABLE. Se ejecutará al alcance financiero.	VIABLE. Se ejecutará al alcance financiero.
	EVENCION DEL DEUITO	RECONSTRUCCION DEL ESPUNERO Y 12 DE DICIEMBRE A LA SECCION DE CADA HOGAR (AL ALCANCE PRESUPUESTAL)	CALLE CAMINO NACIONAL. TURISMO.	VIABLE. MANUAL ADMINISTRATIVO DEL ORGANPO POLITICO- ADMINISTRATIVO EN TALPÁN CON NÚMERO DE REGISTRO MA- 05/230317-OPA-TLP-24/011015. Reglamento Interior de la Administración Pública del Distrito Federal.	VIABLE. Ley Ambiental de Protección a la Tierra en el Distrito Federal publicada en la Gaceta Oficial del Distrito Federal el 13 de agosto de 2010.	VIABLE. Se ejecutará al alcance financiero.	VIABLE. Se ejecutará al alcance financiero.
	EVENCION DEL DEUITO	RECONSTRUCCION DEL ESPUNERO Y 12 DE DICIEMBRE A LA SECCION DE CADA HOGAR (AL ALCANCE PRESUPUESTAL)	CALLE CAMINO NACIONAL. TURISMO.	VIABLE. MANUAL ADMINISTRATIVO DEL ORGANPO POLITICO- ADMINISTRATIVO EN TALPÁN CON NÚMERO DE REGISTRO MA- 05/230317-OPA-TLP-24/011015. Reglamento Interior de la Administración Pública del Distrito Federal.	VIABLE. Ley Ambiental de Protección a la Tierra en el Distrito Federal publicada en la Gaceta Oficial del Distrito Federal el 13 de agosto de 2010.	VIABLE. Se ejecutará al alcance financiero.	VIABLE. Se ejecutará al alcance financiero.

Órgano Técnico Colegiado Delegacional en Tlalpan

Rubro	Proyecto	Descripción	Ubicación	Viabilidad Técnica y Física	Viabilidad Legal	Viabilidad Financiera	Resultado del dictamen
INFRAESTRUCTURA	CALENTADORES SOLARES TODA LA COLONIA	DAR CALENTADORES A LA COLONIA	TODA LA COLONIA	<p>VIABLE. MANUAL ADMINISTRATIVO DEL ÓRGANO POLÍTICO-ADMINISTRATIVO EN Tlalpan con número de registro MA-05/200317-OPA-TLP-24/011015. Reglamento interior de la Administración Pública del Distrito Federal.</p>	<p>VIABLE. Ley Ambiental de Protección a la Tierra en el Distrito Federal. Ley de Protección Ambiental de Desarrollo Urbano para la Delegación Tlalpan, publicado en la Gaceta Oficial del Distrito Federal el 13 de agosto de 2010.</p>	<p>VIABLE. Se ejecutará al alcance financiero.</p>	VIABLE. Se ejecutará al alcance financiero.
INFRAESTRUCTURA	RESUMIDERO PARA AGUA EN CALLE GRANANILS ESQ. CON CALLE ARENAL	RESUMIDERO TRANSVERSAL PARA AGUA PLUVIAL UBICADO EN CALLE GRANANILS ESQ. CON CALLE ARENAL. FRENTE A LA CALLE ARENAL. FRENTE A LA BASE DE TAXIS. CONSTA DE 6 CM. POR 80 CM. (LARGO POR ANCHO) Y RELLENA PLÁSTICA MADERA PLAST	ENTRE ARENAL Y GRANANILS	<p>VIABLE. MANUAL ADMINISTRATIVO DEL ÓRGANO POLÍTICO-ADMINISTRATIVO EN Tlalpan con número de registro MA-05/200317-OPA-TLP-24/011015. Reglamento interior de la Administración Pública del Distrito Federal.</p>	<p>VIABLE. Ley Ambiental de Protección a la Tierra en el Distrito Federal. Ley de Protección Ambiental de Desarrollo Urbano para la Delegación Tlalpan, publicado en la Gaceta Oficial del Distrito Federal el 13 de agosto de 2010.</p>	<p>VIABLE. Se ejecutará al alcance financiero.</p>	VIABLE USO DE SUELO HRB
INFRAESTRUCTURA	MEJORANDO VÍAS DE TRANSITO PARA PEATONES EN SAN MIGUEL TOXICAL EN CALLE PROLONGACION MIRADOR CHAPULTEPEC	CREACION DE RAMPAAS PARA DISCAPACITADOS Y SILLAS DE RUEDAS EN SAN MIGUEL TOXICAL EN LA CALLE MIRADOR CERRADA HIDALGO Y ZDA CHAPULTEPEC	ADMONISTRATIVO EN Tlalpan con número de registro MA-05/200317-OPA-TLP-24/011015. Reglamento interior de la Administración Pública del Distrito Federal.	<p>VIABLE. Ley Ambiental de Protección a la Tierra en el Distrito Federal. Ley de Protección Ambiental de Desarrollo Urbano para la Delegación Tlalpan, publicado en la Gaceta Oficial del Distrito Federal el 13 de agosto de 2010.</p>	<p>VIABLE. Ley Ambiental de Protección a la Tierra en el Distrito Federal. Ley de Protección Ambiental de Desarrollo Urbano para la Delegación Tlalpan, publicado en la Gaceta Oficial del Distrito Federal el 13 de agosto de 2010.</p>	<p>VIABLE. Se ejecutará al alcance financiero.</p>	VIABLE.
INFRAESTRUCTURA	MEJORAMIENTO DE VÍAS/ADOS EN TEZONTITLA EL CALVARIO (AMPLIACION)	RENCARPARETAMIENTO DE VÍAS/ADOS EN ZONAS DE ALTO TRANSITO EN TEZONTITLA EL CALVARIO (AMPLIACION)	CALLE LAS MARGARITAS ENTRE PRIVADA DE LA UNIÓN Y CAMINO REAL	<p>VIABLE. MANUAL ADMINISTRATIVO DEL ÓRGANO POLÍTICO-ADMINISTRATIVO EN Tlalpan con número de registro MA-05/200317-OPA-TLP-24/011015. Reglamento interior de la Administración Pública del Distrito Federal.</p>	<p>VIABLE. Ley Ambiental de Protección a la Tierra en el Distrito Federal. Ley de Protección Ambiental de Desarrollo Urbano para la Delegación Tlalpan, publicado en la Gaceta Oficial del Distrito Federal el 13 de agosto de 2010.</p>	<p>VIABLE. Se ejecutará al alcance financiero.</p>	VIABLE.
OBRAS Y SERVICIOS	CONCRETO PARA CONTINUACIÓN DE CALLE 12 DE DICIEMBRE DE ACUERDO A LA NORMA AMBIENTAL VIGENTE	CONCRETO EN CALLE 12 DE DICIEMBRE. SE REQUIEREN 35 M ³ DE ANCHO PARA CALLE DE 6 M. DE ANCHO	DICIEMBRE	<p>VIABLE. La presente dictaminación se realizó apegada a la siguiente normatividad: MANUAL ADMINISTRATIVO DEL ÓRGANO POLÍTICO-ADMINISTRATIVO EN Tlalpan con número de registro MA-05/200317-OPA-TLP-24/011015. Reglamento Interior de la Administración Pública del Distrito Federal. Ley de Desarrollo Urbano del Distrito Federal. Reglamento de la Ley de Obras Públicas del Distrito Federal. Reglamento de la Ley de Obras Públicas para el Distrito Federal. Normas de construcción de la administración pública del Distrito Federal (tomo 1 al 9A)</p>	<p>NO VIABLE. SUJETO A REGULACION ESPECIAL (CAMBIO DE USO DE SUELO. Ley de Protección Ambiental de Desarrollo Urbano para la Delegación Tlalpan, publicado en la Gaceta Oficial del Distrito Federal el 13 de agosto de 2010.</p>	<p>NO VIABLE. Se ejecutará al alcance financiero.</p>	NO VIABLE.
OBRAS Y SERVICIOS	CONCRETO PARA CONTINUACIÓN DE CALLE CON LA CALLE PRINCIPAL DE TEPETUCA EL ALTO. ENTRE CAMINO A LA JOYITA. ESFUERZO Y 12 DE DICIEMBRE	LA CALLE PRINCIPAL DE TEPETUCA EL ALTO. ENTRE CAMINO A LA JOYITA. ESFUERZO Y 12 DE DICIEMBRE	DICIEMBRE	<p>VIABLE. La presente dictaminación se realizó apegada a la siguiente normatividad: MANUAL ADMINISTRATIVO DEL ÓRGANO POLÍTICO-ADMINISTRATIVO EN Tlalpan con número de registro MA-05/200317-OPA-TLP-24/011015. Reglamento Interior de la Administración Pública del Distrito Federal. Ley de Desarrollo Urbano del Distrito Federal. Reglamento de la Ley de Obras Públicas del Distrito Federal. Reglamento de la Ley de Obras Públicas para el Distrito Federal. Normas de construcción de la administración pública del Distrito Federal (tomo 1 al 9A)</p>	<p>NO VIABLE. SUJETO A REGULACION ESPECIAL (CAMBIO DE USO DE SUELO. Ley de Protección Ambiental de Desarrollo Urbano para la Delegación Tlalpan, publicado en la Gaceta Oficial del Distrito Federal el 13 de agosto de 2010.</p>	<p>NO VIABLE. Se ejecutará al alcance financiero.</p>	NO VIABLE.
OBRAS Y SERVICIOS	CONTINUACIÓN DE CALLE. PERRO DE ACUERDO A LA NORMA AMBIENTAL VIGENTE	LA CALLE PRINCIPAL EN TEPETUCA EL ALTO. ENTRE CAMINO A LA JOYITA. ESFUERZO Y CDA. 12 DE DICIEMBRE	DICIEMBRE	<p>VIABLE. La presente dictaminación se realizó apegada a la siguiente normatividad: MANUAL ADMINISTRATIVO DEL ÓRGANO POLÍTICO-ADMINISTRATIVO EN Tlalpan con número de registro MA-05/200317-OPA-TLP-24/011015. Reglamento Interior de la Administración Pública del Distrito Federal. Ley de Desarrollo Urbano del Distrito Federal. Reglamento de la Ley de Obras Públicas del Distrito Federal. Reglamento de la Ley de Obras Públicas para el Distrito Federal. Normas de construcción de la administración pública del Distrito Federal (tomo 1 al 9A)</p>	<p>NO VIABLE. SUJETO A REGULACION ESPECIAL (CAMBIO DE USO DE SUELO. Ley de Protección Ambiental de Desarrollo Urbano para la Delegación Tlalpan, publicado en la Gaceta Oficial del Distrito Federal el 13 de agosto de 2010.</p>	<p>NO VIABLE. Se ejecutará al alcance financiero.</p>	NO VIABLE. USO DE SUELO PRA (PRODUCCION RURAL AGROPECUARIO/AGROINDUSTRIAL)

Edith Adaya Chávez
 Vocal Consejo Ciudadano Delegacional

Rubén López
 Vocal Consejo Ciudadano Delegacional

Mauricio Subterre
 Vocal Consejo Ciudadano Delegacional

Nicolás López López
 Vocal suplente Dirección General Jurídica y de Gobierno

Rebeca Olvera Sánchez
 Secretaria técnica

Sandin
 Vocal suplente Dirección General Jurídica y de Gobierno

Cuauhtémoc Serret Beltrán
 Vocal suplente Dirección General de Medio Ambiente y Desarrollo sustentable

Isis Jennifer Barba Caballero
 Contralora Interna en la Delegación Tlalpan, invitada permanentemente

M. en C. Hugo Serna Álvarez
 Especialista por el Instituto Politécnico Nacional

2. PRESENTACIÓN DISCUSIÓN Y EN SU CASO APROBACIÓN DE LOS PROYECTOS DE PRESUPUESTO PARTICIPATIVO PARA EL EJERCICIO FISCAL 2019.



Dirección Distrital 14
Consulta Ciudadana sobre Presupuesto Participativo 2019

Órgano Técnico Colegiado Delegacional en Tlalpan

No.	Folio Distrito 14	Clave	Colonia	Rubro	Proyecto	Descripción	Ubicación	viabilidad física y técnica	Viabilidad legal
1	IECM/DD14/0054	12-101	MIRADOR II	Obras y servicios	ESTERILIZACIÓN CANINA PARA TODAS LAS MASCOTAS Y PERROS CALLEJEROS EN LA COLONIA MIRADOR II	ESTERILIZACIÓN CANINA DE MASCOTAS Y PERROS CALLEJEROS, IMPLEMENTACIÓN DE MÓDULOS AMBULANTES QUE RECIBAN TANTO A LAS MASCOTAS DE LA POBLACIÓN CERCANA COMO A LOS ANIMALES QUE VIVEN EN LA CALLE. EL PROYECTO REQUIERE UN CENTRO MÓVIL ACONDICIONADO PARA REALIZAR INTERVENCIONES QUIRÚRGICAS, PERSONAL CAPACITADO, EQUIPO QUIRÚRGICO Y DE SUTURA, ANESTESIA, VENDAJE, ASÍ COMO UN ÁREA DE RECUPERACIÓN, PARA EL CONTROL DE POBLACIÓN CANINA CALLEJERA ASIGNAR PERSONAL PARA LA DETECCIÓN Y CAPTURA.	TODA LA COLONIA	NO VIABLE. Para realizar una cirugía se requiere la autorización del dueño y se requieren cuidados posteriores, aunado a que una vez recuperados los perros no pueden volver a la calle.	NO VIABLE. Con fundamento en el artículo 17 de la Ley de Protección a los Animales del Distrito Federal; mismo que a la letra señala: <i>Se consideran actos de crueldad y maltrato que serán sancionados conforme lo establecido en la Ley y demás ordenamientos jurídicos aplicables los siguientes actos realizados en perjuicio de cualquier animal, provenientes de sus propietarios, poseedores, encargados o de terceros que entren en relación con ellos: IV. Todo hecho, acto u omisión que ocasione dolor, sufrimiento, poner en peligro la vida del animal o que afecten el bienestar animal. Abandonar a los animales en la vía pública, comprometer su bienestar al desatenderlos por periodos prolongados en bienes de propiedad particulares.</i>
	IECM/DD14/0055	12-209	HEROES DE PADIERNA I	Equipamiento urbano	CALENTADORES SOLARES PARA LA COLONIA HÉROES DE PADIERNA I	ADQUISICIÓN E INSTALACIÓN DE LOS CALENTADORES SOLARES PARA PERSONAS DE ESCASOS RECURSOS DE LA COLONIA HÉROES DE PADIERNA I.	TODA LA COLONIA	VIABLE. MANUAL ADMINISTRATIVO DEL ÓRGANO POLÍTICO-ADMINISTRATIVO EN TLALPAN CON NÚMERO DE REGISTRO MA-05/230317-OPA-TLP-24/011015, Reglamento Interior de la Administración Pública del Distrito Federal.	VIABLE. Es una zona territorial con Uso de Suelo Urbano (PDDUT), con una zonificación (H3/30/05) del Programa Delegacional de Desarrollo Urbano de Tlalpan, se ajusta a lo establecido en el artículo 17 de la Ley de Construcciones del Distrito Federal.
3	IECM/DD14/0056	12-030	CUCHILLA DE PADIERNA	Actividades culturales	EQUIPAMIENTO, INSUMOS, ABASTECIMIENTO Y SUMINISTROS PARA TALLERES Y ACTIVIDADES DE LA COLONIA CUCHILLA DE PADIERNA	ADQUISICIÓN DE MATERIAL DIDÁCTICO, PEDAGÓGICO Y AUDIOVISUAL, CAÑONES, PIZARRÓN ELÉCTRICO, PAPELERÍA, HOJAS, LÁPICES PARA TALLERES DE IDIOMAS.	COLONIA CUCHILLA DE PADIERNA, EN CALLE CHACMULTÚN ENTRE COPAINALA	VIABLE. Condicionado a que los insumos queden a resguardo de la Delegación, por tratarse de bienes inventariables, con base en el Clasificador por Objeto del Gasto del Distrito Federal	VIABLE. VIABLE. Dictaminado con base en el Clasificador por Objeto del Gasto del Distrito Federal, MANUAL ADMINISTRATIVO DEL ÓRGANO POLÍTICO-ADMINISTRATIVO EN TLALPAN CON NÚMERO DE REGISTRO MA-05/230317-OPA-TLP-24/011015, Reglamento Interior de la Administración Pública del Distrito Federal.

4	IECM/DD14/0057	12-030	CUCHILLA DE PADIERNA	Actividades recreativas	TECHADO DE CANCHAS DE BASQUETBOOL UBICADO EN TIXKOKOB ENTRE PICHUCALCO Y TELLA. COLOCACIÓN DE BANCAS PARA DESCANSO Y JARDINERAS	TECHADO CON LAMINA DE PAJOL O POLICARBONATO, MEJORAR Y HABILITAR EL ESPACIO CON BANCAS CESTOS DE BASURA JARDINERAS Y COLOCACIÓN DE JUEGOS INFANTILES DE PLÁSTICO	COLONIA CUCHILLA DE PADIERNA, EN CALLE PICHUCALCO Y TELLA ENTRE TIXKOKOB	VIABLE. MANUAL ADMINISTRATIVO DEL ÓRGANO POLÍTICO-ADMINISTRATIVO EN TLALPAN CON NÚMERO DE REGISTRO MA-05/230317-OPA-TLP-24/011015, Reglamento Interior de la Administración Pública del Distrito Federal.	VIABLE. El proyecto que se dictamina para co pretende ejecutar en una zona territorial co Suelo Urbano (PDDUT), con una zonificación (H en un inmueble que presta Servicios considerado como un bien de dominio público común propiedad del Gobierno de la Ciudad de en términos de lo establecido en los artículos fracción I, 16, fracción II y III, 19 de la Ley de Patrimonial y del Servicio Público y que, al tra una obra pública, se ajusta a lo establecido artículo 62 fracción VIII de Reglame Construcciones para el Distrito Federal.
5	IECM/DD14/0058	12-030	CUCHILLA DE PADIERNA	Obras y servicios	MURO DE CONTENCIÓN EN ESPACIO PÚBLICO UBICADO EN CHACMULTÚN ENTRE TEYA Y COPAINALA	ESTE MURO ES NECESARIO PARA MEJORA DE LA CALLE, SE HAN REGISTRADO ACCIDENTES Y VOLCADURAS DE AUTOS, SE PRETENDE EVITAR ACCIDENTES Y QUE LOS HABITANTES CERCANOS ESTÉN PROTEGIDOS YA QUE LA CALLE SE ENCUENTRA EN ALTO.	COLONIA CUCHILLA DE PADIERNA, EN CALLE PICHUCALCO Y TELLA ENTRE TIXKOKOB	VIABLE. MANUAL ADMINISTRATIVO DEL ÓRGANO POLÍTICO-ADMINISTRATIVO EN TLALPAN CON NÚMERO DE REGISTRO MA-05/230317-OPA-TLP-24/011015, Reglamento Interior de la Administración Pública del Distrito Federal.	VIABLE. El proyecto que se dictamina para co pretende ejecutar en una zona territorial co Suelo Urbano (PDDUT), con una zor (HC3/30/B), identificado dentro de un área pública según el Programa Delegacional de D Urbano de Tlalpan, considerado como un dominio público de uso común propiedad del de la Ciudad de México, en términos de lo est en los artículos 1, 2, 3, 4 fracción I, 16, fracción 19 de la Ley de Régimen Patrimonial y del Público y que, al tratarse de una obra pública, a lo establecido en el artículo 62 fracción Reglamento de Construcciones para el Distrito
6	IECM/DD14/0059	12-030	CUCHILLA DE PADIERNA	Prevención del delito	INSTALACIÓN DE CÁMARA DE CIRCUITO CERRADO EN DIFERENTES PARTES DE LA COLONIA	INSTALACIÓN DE CÁMARA DE CIRCUITO CERRADO EN LOS PUNTOS MARCADOS DEL MAPA DE LA PARTE DE ATRÁS.	DISTINTOS PUNTOS DE LA COLONIA	VIABLE. MANUAL ADMINISTRATIVO DEL ÓRGANO POLÍTICO-ADMINISTRATIVO EN TLALPAN CON NÚMERO DE REGISTRO MA-05/230317-OPA-TLP-24/011015, Reglamento Interior de la Administración Pública del Distrito Federal.	VIABLE. Condicionado a cámaras de circuito conectadas a un centro de grabación operad ciudadanía, con el objetivo de aportar pruebas de investigación de ilícitos; lo anterior, debido cámaras de seguridad son competencia de la CS no autoriza a los particulares a acces plataforma de las cámaras, ni permite la incor de otro tipo de equipos; de conformidad con e de fecha 22 de junio del 2009, mismo que e que la coordinación del sistema de cám seguridad es una atribución del CENTRO DE CO CONTROL, CÓMPUTO, COMUNICACIONES Y CO CIUDADANO DE LA CIUDAD DE MÉXICO.

7	IECM/DD14/0060	12-030	CUCHILLA DE PADIERNA	Actividades recreativas	TECHADO DE ESCUELA (PATIO) EMMA GOODOY EN CHAPAB # 10	TECHADO CON LAMINA DE PAJAR O POLICARBONATO	CONTOY Y HECELCHAKAN JUNTO AL KINDER ENTRE CHAPAB	Viable. MANUAL ADMINISTRATIVO DEL ÓRGANO POLÍTICO-ADMINISTRATIVO EN TLALPAN CON NÚMERO DE REGISTRO MA-05/230317-OPA-TLP-24/011015, Reglamento Interior de la Administración Pública del Distrito Federal.	Viable. El proyecto que se dictamina para co pretende ejecutar en una zona territorial co Suelo Urbano (PDDUT), con una zonificación (E inmueble que presta Servicios Públicos, con como un bien de dominio público de uso propiedad del Gobierno de la Ciudad de M términos de lo establecido en los artículos 1 fracción I, 16, fracción II y III, 19 de la Ley de Patrimonial y del Servicio Público y que, al tr una obra pública, se ajusta a lo estableci artículo 62 fracción VIII de Reglame Construcciones para el Distrito Federal.
8	IECM/DD14/0061	12-030	CUCHILLA DE PADIERNA	Actividades recreativas	RESCATE DE área VERDE MEDIANTE UN JARDÍN DE BOLSILLO EN COPAINALA ESQUINA CHACMULTÚN	HACER USO DEL ESPACIO QUE ESTA INHABILITADO E INTRANSITABLE. EL ESPACIO COLINDA CON EL CENTRO COMUNITARIO, PUEDE SER APROVECHADO PARA LA INSTALACIÓN DE JUEGOS INFANTILES, GIMNASIO URBANO, BANCA DE DESCANSO Y JARDINERAS; SE PRETENDE QUE TODA LA POBLACIÓN EN GENERAL HAGA USO PARA DIVERSIÓN, DESCANSO, AL MISMO TIEMPO APROVECHAR LAS ACTIVIDADES QUE OFRECE EL CENTRO COMUNITARIO CUCHILLA DE PADIERNA.	COLONIA CUCHILLA DE PADIERNA, EN CALLE COPAINALA ENTRE TEYA	Viable. MANUAL ADMINISTRATIVO DEL ÓRGANO POLÍTICO-ADMINISTRATIVO EN TLALPAN CON NÚMERO DE REGISTRO MA-05/230317-OPA-TLP-24/011015, Reglamento Interior de la Administración Pública del Distrito Federal.	Viable. El proyecto que se dictamina para co pretende ejecutar en una zona territorial co Suelo Urbano (PDDUT), con una zonificac Identificado dentro de un área de la vía pública Programa Delegacional de Desarrollo Ur TLalpan, considerado como un bien de domini de uso común propiedad del Gobierno de la México, en términos de lo establecido en los 1, 2, 3, 4 fracción I, 16, fracción II y III, 19 de Régimen Patrimonial y del Servicio Público y tratarse de una obra pública, se ajusta a lo es en el artículo 62 fracción VIII de Reglam Construcciones para el Distrito Federal.
9	IECM/DD14/0062	12-158	SAN NICOLAS II	Infraestructura	GUARNICIONES Y BANQUETAS PARA CALLE MONTEALEGRE INICIANDO EN AVENIDA BOSQUES Y TERMINANDO EN PICACHO AJUSCO	BANQUETAS Y GUARNICIONES CON ARMADO DE VARILLA Y VACIADO EN CONCRETO CON ALTURA SUFICIENTE PARA QUE CORRA EL AGUA HACIA ABAJO	AV. BOSQUES Y PICACHO AJUSCO, ENTRE MONTEALEGRE	Viable. MANUAL ADMINISTRATIVO DEL ÓRGANO POLÍTICO-ADMINISTRATIVO EN TLALPAN CON NÚMERO DE REGISTRO MA-05/230317-OPA-TLP-24/011015, Reglamento Interior de la Administración Pública del Distrito Federal.	INViable. El proyecto que se propone para ciudadana se pretende ejecutar en una zona con Uso de Suelo de Conservación (PGOEDF) zonificación (PE), para lo cual requieren previa Autorización en Materia de Impacto A expedida por la Dirección General de R Ambiental de la Secretaría del Medio Ambier lo establece el artículo 6 del Reglamento de Ambiental y Riesgo, mediante la presentaci Estudio de Impacto Ambiental para la Evalu parte de la misma dependencia, en térm Artículo 44 y 46 de la Ley Ambiental de Prote Tierra en el Distrito Federal. Además de lo an Lineamiento Generales para el Uso del S Conservación de los Recursos Naturales del General de Ordenamiento Ecológico establece que las obras o actividades que se p realizar no tendrán un Uso Habitacional.

10	IECM/DD14/0063	12-039	EL ZACATON	Infraestructura	BANQUETE Y ESCALERAS DE BAJADA PARA LA CALLE OYAMEN ENTRE COLORINES Y ROSAL	CONSTRUCCIÓN DE BANQUETA A AMBOS LADOS DE LA CALLE OYAMEL EN FORMA DE ESCALONES A BASE DE CEMENTO VARILLA Y GRAVA	COLORINES Y ROSAL, ENTRE OYAMEL	VIABLE. MANUAL ADMINISTRATIVO DEL ÓRGANO POLÍTICO-ADMINISTRATIVO EN TLALPAN CON NÚMERO DE REGISTRO MA-05/230317-OPA-TLP-24/011015, Reglamento Interior de la Administración Pública del Distrito Federal.	INVIABLE. El proyecto que se propone para ciudadana se pretende ejecutar en una zona con Uso de Suelo de Conservación (PGOEDF) zonificación (PE), para lo cual requieren previa Autorización en Materia de Impacto Ambiental expedida por la Dirección General de Medio Ambiente de la Secretaría del Medio Ambiente. Lo establece el artículo 6 del Reglamento de Estudios de Impacto Ambiental y Riesgo, mediante la presentación de Estudio de Impacto Ambiental para la Evaluación de la misma dependencia, en términos del Artículo 44 y 46 de la Ley Ambiental de Protección de la Tierra en el Distrito Federal. Además de lo anterior, el Lineamiento Generales para el Uso del Suelo de Conservación de los Recursos Naturales del Distrito Federal General de Ordenamiento Ecológico establece que las obras o actividades que se pretendan realizar no tendrán un Uso Habitacional.
11	IECM/DD14/0064	12-039	EL ZACATON	Obras y servicios	ASFAITADO DE ZONAS DE TERRACERÍA CON HIDROCRETO SOBRE OYAMEL	PAVIMENTACIÓN CON HIDROCRETO, LAS PARTES DONDE HAY TERRACERÍA INICIANDO DE ABAJO HACIA ARRIBA DE ROSAL HASTA COLORINES	ROSAL Y COLORINES, ENTRE OYAMEL	VIABLE. MANUAL ADMINISTRATIVO DEL ÓRGANO POLÍTICO-ADMINISTRATIVO EN TLALPAN CON NÚMERO DE REGISTRO MA-05/230317-OPA-TLP-24/011015, Reglamento Interior de la Administración Pública del Distrito Federal.	INVIABLE. El proyecto que se propone para ciudadana se pretende ejecutar en una zona con Uso de Suelo de Conservación (PGOEDF) zonificación (PE), para lo cual requieren previa Autorización en Materia de Impacto Ambiental expedida por la Dirección General de Medio Ambiente de la Secretaría del Medio Ambiente. Lo establece el artículo 6 del Reglamento de Estudios de Impacto Ambiental y Riesgo, mediante la presentación de Estudio de Impacto Ambiental para la Evaluación de la misma dependencia, en términos del Artículo 44 y 46 de la Ley Ambiental de Protección de la Tierra en el Distrito Federal. Además de lo anterior, el Lineamiento Generales para el Uso del Suelo de Conservación de los Recursos Naturales del Distrito Federal General de Ordenamiento Ecológico establece que las obras o actividades que se pretendan realizar no tendrán un Uso Habitacional.

12	IECM/DD14/0065	12-031	CUILOTEPEC II	Actividades recreativas	VIAJES DE DIVERSIÓN Y EDUCATIVOS PARA NIÑOS DE 15 AÑOS Y MENORES	PASEOS LÚDICOS-DIDÁCTICOS PARA NIÑOS MENORES DE 15 AÑOS COMO MUSEOS, CENTROS RECREATIVOS Y ZONAS DE ESPARCIMIENTOS NATURALES (SIX FLAGS, PAPAOTE, UNIVERSUM, ACUARIO DE POLANCO)	CUILOTEPEC II	VIABLE. MANUAL ADMINISTRATIVO DEL ÓRGANO POLÍTICO-ADMINISTRATIVO EN TLALPAN CON NÚMERO DE REGISTRO MA-05/230317-OPA-TLP-24/011015, Reglamento Interior de la Administración Pública del Distrito Federal.	VIABLE. El proyecto que se dictamina para co tratarse de actividades (artísticas, c recreación, ect...), no requieren de autorizac obra o cambio de uso de suelo.
13	IECM/DD14/0066	12-004	AMPLIACION MIGUEL HIDALGO 4A SECC	Equipamiento urbano	CALENTADORES SOLARES PARA LOS HOGARES DE CALLE 5, AV. 1, CALLE 6, CALLE 7 Y CALLE 8	ADQUISICIÓN E INSTALACIÓN DE CALENTADORES SOLARES PARA LOS HOGARES DE CALLE 5, AV. 1, CALLE 6, CALLE 7 Y CALLE 8, OTORGÁNDOSE A QUIENES CUMPLAN CON LOS REQUISITOS Y MEDIANTE UN SORTEO PARA QUE SEA DE FORMA EQUITATIVA DE LOS VECINOS QUE EL CALENTADOR TENGA CAPACIDAD PARA FAMILIAS DE 8 INTEGRANTES	AMPLIACION MIGUEL HIDALGO 4A SECC 4 Y 9, ENTRE 5, AV. 1, 6, 7 Y 8	VIABLE. MANUAL ADMINISTRATIVO DEL ÓRGANO POLÍTICO-ADMINISTRATIVO EN TLALPAN CON NÚMERO DE REGISTRO MA-05/230317-OPA-TLP-24/011015, Reglamento Interior de la Administración Pública del Distrito Federal.	VIABLE. El proyecto que se dictamina para co pretende ejecutar en una zona territorial co Suelo Urbano (PDDUT), con una zonificación (según el Programa Delegacional de Desarrollo de Tlalpan, considerado como un bien de público de uso común propiedad del Gobie Ciudad de México, en términos de lo establec artículos 1, 2, 3, 4 fracción I, 16, fracción I, fracción I, III y IV de la Ley de Régimen Patrimo Servicio Público y que, al tratarse de una obr se ajusta a lo establecido en el artículo 62 fra de Reglamento de Construcciones para e Federal.
14	IECM/DD14/0067	12-004	AMPLIACION MIGUEL HIDALGO 4A SECC	Infraestructura	LUMINARIAS PARALELAS A CARRETERA PICACHO AJUSCO, ENTRE CALLE 3 Y 5 Y ENTRE CALLE 6 Y 7	LUMINARIAS CON POSTE DE 7.5 METROS CON LAMPARAS SOLARES O MENSULA	CARRETERA PICACHO AJUSCO, 6 Y 7	VIABLE. MANUAL ADMINISTRATIVO DEL ÓRGANO POLÍTICO-ADMINISTRATIVO EN TLALPAN CON NÚMERO DE REGISTRO MA-05/230317-OPA-TLP-24/011015, Reglamento Interior de la Administración Pública del Distrito Federal.	VIABLE. El proyecto que se dictamina para co pretende ejecutar en una zona territorial co Suelo Urbano (PDDUT), con una zonificación (identificado dentro de un área de la vía públic Programa Delegacional de Desarrollo U Tlalpan, considerado como un bien de domin de uso común propiedad del Gobierno de la México, en términos de lo establecido en los 1, 2, 3, 4 fracción I, 16, fracción I, 19 y 20 frac IV de la Ley de Régimen Patrimonial y de Público y que, al tratarse de una obra pública a lo establecido en el artículo 62 fracció Reglamento de Construcciones para el Distrito

15	IECM/DD14/0068	12-095	MIGUEL HIDALGO	Equipamiento urbano	LAMPARAS DOMICILIARIAS LED EN ZONA ESCOLAR	ADQUISICIÓN E INSTALACIÓN DE LAMPARAS TIPO LED EN LAS CALLE DE GUADALAJARA, LEONA VICARIO, QUERETARO Y CERRADA DE MICHOACAN	GUADALAJARA, LEONA VICARIO, QUERETARO Y CDA. DE MICHUACAN	VIABLE. MANUAL ADMINISTRATIVO DEL ÓRGANO POLÍTICO-ADMINISTRATIVO EN TLALPAN CON NÚMERO DE REGISTRO MA-05/230317-OPA-TLP-24/011015, Reglamento Interior de la Administración Pública del Distrito Federal.	VIABLE. El proyecto que se dictamina para cpretende ejecutar en una zona territorial co Suelo Urbano (PDDUT), con una zonificación identificado dentro de un área de la vía pública Programa Delegacional de Desarrollo U Talpan, considerado como un bien de dominio de uso común propiedad del Gobierno de la México, en términos de lo establecido en los 1, 2, 3, 4 fracción I, 16, fracción I, 19 y 20 fracción IV de la Ley de Régimen Patrimonial y de Público y que, al tratarse de una obra pública a lo establecido en el artículo 62 fracción Reglamento de Construcciones para el Distrito
16	IECM/DD14/0069	12-209	HEROES DE PADIERNA I	Equipamiento urbano	CAPTACIÓN DE AGUA PLUVIAL EN CALLE HOMUN ENTRE YOBAIN Y SACALUM	CAPTACIÓN DE AGUA PLUVIAL A PARTIR DE CANALETAS Y TINACO CON FILTRO, POSIBILITANDO LA OBTENCIÓN DE AGUA LIMPIA EN TIEMPOS DE LLUVIA, CON EL PROPÓSITO DE AYUDAR AL MEDIO AMBIENTE.	YOBAIN Y SACALUM, ENTRE HOMUN	VIABLE. MANUAL ADMINISTRATIVO DEL ÓRGANO POLÍTICO-ADMINISTRATIVO EN TLALPAN CON NÚMERO DE REGISTRO MA-05/230317-OPA-TLP-24/011015, Reglamento Interior de la Administración Pública del Distrito Federal.	VIABLE. El proyecto que se dictamina para cpretende ejecutar en una zona territorial co Suelo Urbano (PDDUT), con una zonificación identificado dentro de un área de la vía pública Programa Delegacional de Desarrollo U Talpan, considerado como un bien de dominio de uso común propiedad del Gobierno de la México, en términos de lo establecido en los 1, 2, 3, 4 fracción I, 16, fracción I, 19 y 20 fracción IV de la Ley de Régimen Patrimonial y de Público y que, al tratarse de una obra pública a lo establecido en el artículo 62 fracción Reglamento de Construcciones para el Distrito
17	IECM/DD14/0070	12-209	HEROES DE PADIERNA I	Prevención del delito	CAMARA DE VIGILANCIA EN CALLE HOMUN ENTRE YOBAIN Y TEKIT	ADQUISICIÓN DE CÁMARAS DE VIGILANCIA E INSTALACIÓN DE CIRCUITO CERRADO, PRIORIZANDO LAS CALLES DE HOMUN ENTRE YOBAIN Y TEKIT	YOBAIN Y TEKIT, ENTRE HOMUN	VIABLE. MANUAL ADMINISTRATIVO DEL ÓRGANO POLÍTICO-ADMINISTRATIVO EN TLALPAN CON NÚMERO DE REGISTRO MA-05/230317-OPA-TLP-24/011015, Reglamento Interior de la Administración Pública del Distrito Federal.	VIABLE. Condicionado a cámaras de circuito conectadas a un centro de grabación operada ciudadanía, con el objetivo de aportar pruebas de investigación de ilícitos; lo anterior, debido a que las cámaras de seguridad son competencia de la CS no autoriza a los particulares a acceder a la plataforma de las cámaras, ni permite la incorporación de otro tipo de equipos; de conformidad con el artículo de fecha 22 de junio del 2009, mismo que establece que la coordinación del sistema de cámaras de seguridad es una atribución del CENTRO DE CONTROL, CÓMPUTO, COMUNICACIONES Y C CIDADANO DE LA CIUDAD DE MÉXICO.

18	IECM/DD14/0071	12-152	SAN JUAN TEPEXIMILPA (AMPL)	Infraestructura	ARBOLES FRUTALES CITRICOS PARA LA COLONIA	COLOCACIÓN DE ARBOLES FRUTALES EN ESPACIOS FACTIBLES EN LAS CALLES Y/O ESPACIOS VERDES ABANDONADOS Y EN BANQUETAS, EN SU CASO CON LA MACETA.	TODA LA COLONIA	VIABLE. MANUAL ADMINISTRATIVO DEL ÓRGANO POLÍTICO-ADMINISTRATIVO EN TLALPAN CON NÚMERO DE REGISTRO MA- 05/230317-OPA-TLP-24/011015, Reglamento Interior de la Administración Pública del Distrito Federal.	VIABLE. El proyecto que se dictamina para co pretende ejecutar en una zona territorial co Suelo Urbano (PDDUT), con una zonificación identificado dentro de un área de la vía pública Programa Delegacional de Desarrollo Ur Tlalpan, considerado como un bien de dominio de uso común propiedad del Gobierno de la México, en términos de lo establecido en los 1, 2, 3, 4 fracción I, 16, fracción I, 19 y 20 fracci IV de la Ley de Régimen Patrimonial y de Público y que, al tratarse de una obra pública a lo establecido en el artículo 62 fracción Reglamento de Construcciones para el Distrito
19	IECM/DD14/0072	12-030	CUCHILLA DE PADIERNA	Equipamiento urbano	HUERTO URBANO UBICADO CATAZAJA ENTRE CHAPULTENANGO Y CHACMULTÚN	RESCATE DE ÁREA PUBLICA DONDE ES UN PUNTO ROJO POR INDIVIDUOS QUE SE REÚNEN EN ESE LUGAR A INGERIR BEBIDAS ALCOHÓLICAS.	CHAPULTENANGO Y CHACMULTÚM, ENTRE CATAZAJA	VIABLE. MANUAL ADMINISTRATIVO DEL ÓRGANO POLÍTICO-ADMINISTRATIVO EN TLALPAN CON NÚMERO DE REGISTRO MA- 05/230317-OPA-TLP-24/011015, Reglamento Interior de la Administración Pública del Distrito Federal.	VIABLE. El proyecto que se dictamina para co pretende ejecutar en una zona territorial co Suelo Urbano (PDDUT), con una zonificación identificado dentro de un área de la vía pública Programa Delegacional de Desarrollo Ur Tlalpan, considerado como un bien de dominio de uso común propiedad del Gobierno de la México, en términos de lo establecido en los 1, 2, 3, 4 fracción I, 16, fracción I, 19 y 20 fracci IV de la Ley de Régimen Patrimonial y de Público y que, al tratarse de una obra pública a lo establecido en el artículo 62 fracción Reglamento de Construcciones para el Distrito
20	IECM/DD14/0073	12-117	PEDREGAL DE SN NICOLAS 1A SECC	Equipamiento urbano	CALENTADORES SOLARES PARA LA CALLE VOLCANES Y SU CERRADAS DE PEDREGAL DE SAN NICOLAS PRIMERA SECCIÓN	ADQUIRIR E INSTALAR CALENTADORES PARA LA CALLE VOLCANES Y SUS CERRADAS COMO SE INDICA EN EL MAPA	VOLCANES SUS CERRADAS	VIABLE. MANUAL ADMINISTRATIVO DEL ÓRGANO POLÍTICO-ADMINISTRATIVO EN TLALPAN CON NÚMERO DE REGISTRO MA- 05/230317-OPA-TLP-24/011015, Reglamento Interior de la Administración Pública del Distrito Federal.	VIABLE. El proyecto que se dictamina para co pretende ejecutar en una zona territorial co Suelo Urbano (PDDUT), con una zonificación identificado dentro de un área de la vía pública Programa Delegacional de Desarrollo Ur Tlalpan, considerado como un bien de dominio de uso común propiedad del Gobierno de la México, en términos de lo establecido en los 1, 2, 3, 4 fracción I, 16, fracción I, 19 y 20 fracci IV de la Ley de Régimen Patrimonial y de Público y que, al tratarse de una obra pública a lo establecido en el artículo 62 fracción Reglamento de Construcciones para el Distrito

21	IECM/DD14/0074	12-022	CHIMILLI	Infraestructura	PUENTE PEATONAL EN LA ENTRADA DE LA CALLE CHIMILLI POR CALLE JACARANDAS	CONSTRUCCIÓN, IMPLEMENTACIÓN, DESARROLLO Y OBRA DE UN PUENTE PEATONAL DE ESTRUCTURA METÁLICA. EN CARRETERA PICACHO AJUSCO A LA ALTURA DE CALLE JACARANDAS ENTRE MADROÑO Y FRESNOS.	MADROÑO Y FRESNOS, ENTRE JACARANDAS	VIABLE. MANUAL ADMINISTRATIVO DEL ÓRGANO POLÍTICO-ADMINISTRATIVO EN TLALPAN CON NÚMERO DE REGISTRO MA-05/230317-OPA-TLP-24/011015, Reglamento Interior de la Administración Pública del Distrito Federal.	VIABLE. El proyecto que se dictamina para cpretende ejecutar en una zona territorial coSuelo Urbano (PDDUT), con una zonificación identificado dentro de un área de la vía pública Programa Delegacional de Desarrollo U Tlalpan, considerado como un bien de dominio de uso común propiedad del Gobierno de la México, en términos de lo establecido en los 1, 2, 3, 4 fracción I, 16, fracción I, 19 y 20 fracción IV de la Ley de Régimen Patrimonial y de Público y que, al tratarse de una obra pública a lo establecido en el artículo 62 fracción Reglamento de Construcciones para el Distrito
22	IECM/DD14/0075	12-040	EMILIO PORTES GIL PEMEX PICACHO (U HAB)	Obras y servicios	REMDELACIÓN, LIMPIEZA Y REUBICACIÓN DE LOS ESPACIOS PARA LA RECOLECCIÓN Y MANEJO DE BASURA EN LA COLONIA EMILIO PORTES GIL.	ESTRUCTURA DE PAREDES DE PET O MAMPOSTERÍA Y PIEDRA, PISO FIRME DE CONCRETO, VENTANAS PARA DEPOSITAR LA BASURA. COMPRA DE CONTENEDORES.	VARIOS PUNTOS DEL CONJUNTO HABITACIONAL LICENCIADO EMILIO PORTES GIL	VIABLE. MANUAL ADMINISTRATIVO DEL ÓRGANO POLÍTICO-ADMINISTRATIVO EN TLALPAN CON NÚMERO DE REGISTRO MA-05/230317-OPA-TLP-24/011015, Reglamento Interior de la Administración Pública del Distrito Federal.	VIABLE. El proyecto que se dictamina para cpretende ejecutar en una zona territorial coSuelo Urbano (PDDUT), con una zonificación identificado dentro de un área de la vía pública Programa Delegacional de Desarrollo U Tlalpan, considerado como un bien de dominio de uso común propiedad del Gobierno de la México, en términos de lo establecido en los 1, 2, 3, 4 fracción I, 16, fracción I, 19 y 20 fracción IV de la Ley de Régimen Patrimonial y de Público y que, al tratarse de una obra pública a lo establecido en el artículo 62 fracción Reglamento de Construcciones para el Distrito
23	IECM/DD14/0076	12-040	EMILIO PORTES GIL PEMEX PICACHO (U HAB)	Obras y servicios	REMDELACIÓN Y ADECUACIÓN DE ESPACIO PARA LA CONVIVENCIA DE LA TERCERA EDAD.	LOZA PERDIDA (INSTALACIÓN TECHO). PAREDES-APLANADO Y PINTURA ADQUISICIÓN DE EQUIPO DE SONIDO PARA CLASES DE BAILE Y PROYECTOR DE IMAGEN. MESAS Y SILLAS CÓMODAS PARA TALLERES. DIVISIONES PARA CUATRO SALONES Y ADQUISICIÓN DE MOBILIARIO PARA LA RECEPCIÓN Y CAFETERÍA.	EMILIO PORTES GIL PEMEX PICACHO (U HAB) LÍNEA 1 FRENTE A EDIFICIO Y	VIABLE. MANUAL ADMINISTRATIVO DEL ÓRGANO POLÍTICO-ADMINISTRATIVO EN TLALPAN CON NÚMERO DE REGISTRO MA-05/230317-OPA-TLP-24/011015, Reglamento Interior de la Administración Pública del Distrito Federal.	VIABLE. El proyecto que se dictamina para cpretende ejecutar en una zona territorial coSuelo Urbano (PDDUT), con una zonificación identificado dentro de un área de la vía pública Programa Delegacional de Desarrollo U Tlalpan, considerado como un bien de dominio de uso común propiedad del Gobierno de la México, en términos de lo establecido en los 1, 2, 3, 4 fracción I, 16, fracción I, 19 y 20 fracción IV de la Ley de Régimen Patrimonial y de Público y que, al tratarse de una obra pública a lo establecido en el artículo 62 fracción Reglamento de Construcciones para el Distrito

24	IECM/DD14/0077	12-117	PEDREGAL DE SN NICOLAS 1A SECC	Prevención del delito	CÁMARAS DE VIGILANCIA DE CIRCUITO CERRADO EN PUNTOS ESTRATÉGICOS DE LA COLONIA PEDREGAL DE SAN NICOLÁS PRIMERA SECCIÓN.	ADQUIRIR E INSTALAR CÁMARAS DE CIRCUITO CERRADO EN PUNTOS ESTRATÉGICOS O LUGARES EQUIDISTANTES.	PEDREGAL DE SAN NICOLÁS PRIMERA SECCIÓN	VIABLE. MANUAL ADMINISTRATIVO DEL ÓRGANO POLÍTICO-ADMINISTRATIVO EN TLALPAN CON NÚMERO DE REGISTRO MA-05/230317-OPA-TLP-24/011015, Reglamento Interior de la Administración Pública del Distrito Federal.	VIABLE. Condicionado a cámaras de circuito conectadas a un centro de grabación operada por la ciudadanía, con el objetivo de aportar pruebas de investigación de ilícitos; lo anterior, debido a que las cámaras de seguridad son competencia de la C5 no autoriza a los particulares a acceder a la plataforma de las cámaras, ni permite la instalación de otro tipo de equipos; de conformidad con el artículo 22 de la Ley de Seguridad Pública del Estado de México, la coordinación del sistema de cámaras de seguridad es una atribución del CENTRO DE COORDINACIÓN DE CONTROL, CÓMPUTO, COMUNICACIONES Y CIBERSEGURIDAD DEL GOBIERNO DEL DISTRITO FEDERAL.
25	IECM/DD14/0078	12-119	PEDREGAL DE SN NICOLAS 3A SECC	Obras y servicios	CANCHA MULTIUSOS EN TIXKOKOB (ENTRE LAS CALLES KANTUNIL, CHUBURNA, HALACHO Y TENOSIQUE)	CONSTRUIR Y HABILITAR UNA CANCHA MULTIUSOS PARA REALIZAR ACTIVIDADES DEPORTIVAS COMO BASTQUETBOL, VOLIBOL, FUTBOL ASÍ COMO ACTOS CULTURALES TAMBIÉN PARA LA COLONIA PEDREGAL DE SAN NICOLÁS 3RA SECCIÓN	KANTUNIL Y CHUBURNA, ENTRE TIXKOKOB	VIABLE. MANUAL ADMINISTRATIVO DEL ÓRGANO POLÍTICO-ADMINISTRATIVO EN TLALPAN CON NÚMERO DE REGISTRO MA-05/230317-OPA-TLP-24/011015, Reglamento Interior de la Administración Pública del Distrito Federal.	NO VIABLE. LA OBRA PROPUESTA SE ENCONTRA DEBAJO DE LAS LINEAS DE ALTA TENSIÓN, Y DE ACUERDO A LA NORMATIVIDAD DE COMISIÓN FEDERAL DE ELECTRICIDAD REFERENCIA NRF-014-CFE, MISMA QUE ESTABLECE QUE "DENTRO DEL ÁREA QUE CORRESPONDE AL DERECHO DE VÍA NO DEBEN EXISTIR OBSTÁCULOS QUE PUEDAN OBSTACULIZAR LA PASADIZA DE LOS VEHÍCULOS, NI CONSTRUCCIONES DE NINGUNA NATURALEZA QUE PUEDAN PONGA EN RIESGO LA OPERACIÓN Y EL CONFIABLE DE LAS LINEAS DE TRANSMISIÓN DE ENERGÍA ELÉCTRICA. EL PROYECTO NO RESULTA VIABLE.
26	IECM/DD14/0079	12-118	PEDREGAL DE SN NICOLAS 2A SECC	Equipamiento urbano	CALENTADORES SOLARES PARA LAS CALLES AV. MANI ESQUINA CON CHEMAX ENTRE ACANCEH Y DZITAS	ADQUIRIR E INSTALAR CALENTADORES SOLARES PARA LOS DOMICILIOS DE AV. MANI ESQUINA CHEMAX ENTRE ACANCEH Y DZITAS	ACANCEH Y DZITAS, ENTRE AV. MANI ESQUINA CHEMAX	VIABLE. MANUAL ADMINISTRATIVO DEL ÓRGANO POLÍTICO-ADMINISTRATIVO EN TLALPAN CON NÚMERO DE REGISTRO MA-05/230317-OPA-TLP-24/011015, Reglamento Interior de la Administración Pública del Distrito Federal.	VIABLE. El proyecto que se dictamina para construir pretende ejecutar en una zona territorial con Suelo Urbano (PDDUT), con una zonificación (ZU-1) según el Programa Delegacional de Desarrollo Urbano de Tlalpan, se ajusta a lo establecido en el artículo 100 de la Constitución Política de los Estados Unidos Mexicanos y en la fracción VIII de Reglamento de Construcción del Distrito Federal, por lo tanto.

27	IECM/DD14/0080	12-212	LOMAS DE PADIERNA II	Equipamiento urbano	CALENTADORES SOLARES EN HOPELCHEN ENTRE ACANCEH Y SINANCHE	ADQUIRIR E INSTALAR CALENTADORES SOLARES PARA LA CALLE HOPELCHEN ENTRE ACANCEH Y SINANCHE EN LA COLONIA LOMAS DE PADIERNA II	ACANCEH Y SINANCHE, ENTRE HOPELCHEN	VIABLE. MANUAL ADMINISTRATIVO DEL ÓRGANO POLÍTICO-ADMINISTRATIVO EN TLALPAN CON NÚMERO DE REGISTRO MA-05/230317-OPA-TLP-24/011015, Reglamento Interior de la Administración Pública del Distrito Federal.	VIABLE. El proyecto que se dictamina para co pretende ejecutar en una zona territorial co Suelo Urbano (PDDUT), con una zonificación (identificado dentro de un área de la vía pública Programa Delegacional de Desarrollo Urban Tlalpan, considerado como un bien de dominio de uso común propiedad del Gobierno de la México, en términos de lo establecido en los 1, 2, 3, 4 fracción I, 16, fracción I, 19 y 20 fracción IV de la Ley de Régimen Patrimonial y de Público y que, al tratarse de una obra pública a lo establecido en el artículo 62 fracción Reglamento de Construcciones para el Distrito
28	IECM/DD14/0081	12-166	SOLIDARIDAD	Actividades recreativas	BARDEADO TUBULAR A LO LARGO DE LA PICACHO AJUSCO PARA DELIMITAR UNA ZONA DE RECREACIÓN INFANTIL	ADQUISICIÓN E INSTALACIÓN DE TUBO PARA BARDEAR COMO CUALQUIER DEPORTIVO DE LA CIUDAD DE MÉXICO Y A SUFICIENTE ALTURA PARA BRINDAR PROTECCIÓN A LOS NIÑOS	ENTRONQUE CON CIRCUITO SOLIDARIDAD (CUCHILLA), ENTRE PICACHO AJUSCO	VIABLE. MANUAL ADMINISTRATIVO DEL ÓRGANO POLÍTICO-ADMINISTRATIVO EN TLALPAN CON NÚMERO DE REGISTRO MA-05/230317-OPA-TLP-24/011015, Reglamento Interior de la Administración Pública del Distrito Federal.	NO VIABLE. El proyecto que se propone para ciudadana se pretende ejecutar en una zona con Uso de Suelo de Conservación (PGOEDF) zonificación (PE), para lo cual requieren previa Autorización en Materia de Impacto Ambiental expedida por la Dirección General de R Ambiental de la Secretaría del Medio Ambiente lo establece el artículo 6 del Reglamento de Ambiental y Riesgo, mediante la presentación Estudio de Impacto Ambiental para la Evaluación parte de la misma dependencia, en términos Artículo 44 y 46 de la Ley Ambiental de Protección Tierra en el Distrito Federal. Además de lo anterior Lineamiento Generales para el Uso del Suelo Conservación de los Recursos Naturales del General de Ordenamiento Ecológico establece que las obras o actividades que se p realizar no tendrán un Uso Habitacional.
29	IECM/DD14/0082	12-080	LOMAS DE CUILOTEPEC	Infraestructura	PAVIMENTADO CON HIDROCRETO DE LA CALLE GUINDAGINA	PAVIMENTADO DE LA CALLE GUINDAGINA CON MATERIAL HIDROCRETO EMPEZANDO POR LA CALLE PARAJE Y SIGUIENDO HASTA ARRIBA DONDE ALCANCE O CUALQUIER OTRO MATERIAL QUE SIRVA PARA FILTRAR EL AGUA Y PERMITA EL TRANSITO DE VEHICULOS	ESQUINA PARAJE, ENTRE GUINDAGINA	VIABLE. MANUAL ADMINISTRATIVO DEL ÓRGANO POLÍTICO-ADMINISTRATIVO EN TLALPAN CON NÚMERO DE REGISTRO MA-05/230317-OPA-TLP-24/011015, Reglamento Interior de la Administración Pública del Distrito Federal.	VIABLE. El proyecto que se dictamina para co pretende ejecutar en una zona territorial co Suelo Urbano (PDDUT), con una zonificación (HC3/30/8), identificado dentro de un área pública según el Programa Delegacional de Desarrollo Urbano de Tlalpan, considerado como un dominio público de uso común propiedad del de la Ciudad de México, en términos de lo establecido en los artículos 1, 2, 3, 4 fracción I, 16, fracción 20 fracción I, III y IV de la Ley de Régimen Patrimonial del Servicio Público y que, al tratarse de una obra pública, se ajusta a lo establecido en el artículo fracción VIII de Reglamento de Construcciones Distrito Federal.

30	IECM/DD14/0083	12-080	LOMAS DE CUILOTEPEC	Actividades culturales	RECORRIDO DIDÁCTICOS Y LUDICOS CON TODO PAGADO PARA MENORES DE 15 AÑOS	POR MEDIO DE UNA LISTA QUE PROPONGA LA COMUNIDAD SE MANDARA A RECORRIDOS TODO PAGADO A LA POBLACIÓN MENOR DE 15 AÑOS.	TODA LA COLONIA	VIABLE. MANUAL ADMINISTRATIVO DEL ÓRGANO POLÍTICO-ADMINISTRATIVO EN TLALPAN CON NÚMERO DE REGISTRO MA-05/230317-OPA-TLP-24/011015, Reglamento Interior de la Administración Pública del Distrito Federal.	NO VIABLE. El proyecto no atiende a los principios de igualdad, transparencia, accesibilidad y objetividad, fundamento en el artículo 97 de la Ley de Presupuesto y Gasto Eficiente.
31	IECM/DD14/0084	12-080	LOMAS DE CUILOTEPEC	Actividades culturales	INTRODUCCIÓN A LA ERA DIGITAL CON TABLETAS PARA LOS NIÑOS MENORES DE 15 AÑOS	ADQUISICIÓN Y ENTREGA DE TABLETAS ELECTRÓNICAS DE USO RUDO PARA REPARTIRLAS ENTRE MENORES DE 15 AÑOS EN NUESTRA COMUNIDAD SEGÚN UNA LISTA QUE PROVEAMOS.	TODA LA COLONIA	NO VIABLE. Con base en la Convocatoria para Consulta Ciudadana sobre Presupuesto Participativo 2019, misma que establece que los proyectos específicos son una propuesta hecha para realizar acciones, obras o servicios que resuelvan problemas colectivos en beneficio de las y los habitantes de una colonia o pueblo; de acuerdo a lo anterior, resulta inviable el proyecto, puesto que no tienen por objeto el beneficio de una colectividad, sino que busca beneficiar a un número específico de habitantes; aunado a que conforme el clasificador por Objeto del Gasto del Distrito Federal, por la misma naturaleza de los bienes son inventariables y deben ser resguardados por el personal de la Delegación.	NO VIABLE. El proyecto no atiende a los principios de igualdad, transparencia, accesibilidad y objetividad, fundamento en el artículo 97 de la Ley de Presupuesto y Gasto Eficiente y no atiende al resguardo por el clasificador por Objeto del Gasto del Distrito Federal
32	IECM/DD14/0085	12-066	JARDINES DEL AJUSCO	Infraestructura	LUMINARIAS PARA LA COLONIA JARDINES DEL AJUSCO	ADQUISICIÓN DE EQUIPO PARA ALUMBRADO PÚBLICO, LÁMPARAS, BALASTRO, FOTOCELDA Y CABLE.	TODA LA COLONIA	VIABLE. MANUAL ADMINISTRATIVO DEL ÓRGANO POLÍTICO-ADMINISTRATIVO EN TLALPAN CON NÚMERO DE REGISTRO MA-05/230317-OPA-TLP-24/011015, Reglamento Interior de la Administración Pública del Distrito Federal.	VIABLE. El proyecto que se dictamina para construir pretende ejecutar en una zona territorial con Suelo Urbano (PDDUT), con una zonificación (identificado dentro de un área de la vía pública) Programa Delegacional de Desarrollo Urbano Tlalpan, considerado como un bien de dominio de uso común propiedad del Gobierno de la Federación de México, en términos de lo establecido en los artículos 1, 2, 3, 4 fracción I, 16, fracción I, 19 y 20 fracción IV de la Ley de Régimen Patrimonial y de Bienes Públicos y que, al tratarse de una obra pública, a lo establecido en el artículo 62 fracción I del Reglamento de Construcciones para el Distrito Federal.

33	IECM/DD14/0086	12-040	EMILIO PORTES GIL PEMEX PICACHO (U HAB)	Actividades recreativas	"CANCHA PARA FRONTÓN" PARA LA UNIDAD HABITACIONAL PEMEX PICACHO EN ÁREA COMÚN.	LA CONSTRUCCIÓN DE LA CANCHA DE PISO Y BARDA PARA "FRONTÓN".	UNIDAD HABITACIONAL EN ÁREA COMÚN LLAMADA AMIBA	VIABLE. MANUAL ADMINISTRATIVO DEL ÓRGANO POLÍTICO-ADMINISTRATIVO EN TLALPAN CON NÚMERO DE REGISTRO MA- 05/230317-OPA-TLP-24/011015, Reglamento Interior de la Administración Pública del Distrito Federal.	VIABLE. El proyecto que se dictamina para co pretende ejecutar en una zona territorial co Suelo Urbano (PDDUT), con una zonificación (I identificado dentro de un área de la vía pública Programa Delegacional de Desarrollo Urb Tlalpan, considerado como un bien de domini de uso común propiedad del Gobierno de la C México, en términos de lo establecido en los 1, 2, 3, 4 fracción I, 16, fracción I, 19 y 20 fracci IV de la Ley de Régimen Patrimonial y de Público y que, al tratarse de una obra pública, a lo establecido en el artículo 62 fracción Reglamento de Construcciones para el Distrito
34	IECM/DD14/0087	12-040	EMILIO PORTES GIL PEMEX PICACHO (U HAB)	Infraestructura	CONSTRUCCIÓN DE SKATE PARK EN ÁREA COMÚN PARA QUE LOS JÓVENES PARTICIPEN EN ELLOS CON SUS PATINETAS DENTRO DE LA UNIDAD HABITACIONAL PEMEX.	CONSTRUCCIÓN DE SKATE PARK QUE SEAN RECREATIVAS PARA QUE LOS JÓVENES PARTICIPEN EN ELLOS Y SI ES POSIBLE SU TECHADO Y ALUMBRADO.	DENTRO DE LA UNIDAD HABITACIONAL	VIABLE. MANUAL ADMINISTRATIVO DEL ÓRGANO POLÍTICO-ADMINISTRATIVO EN TLALPAN CON NÚMERO DE REGISTRO MA- 05/230317-OPA-TLP-24/011015, Reglamento Interior de la Administración Pública del Distrito Federal.	VIABLE. El proyecto que se dictamina para co pretende ejecutar en una zona territorial co Suelo Urbano (PDDUT), con una zonificación (I identificado dentro de un área de la vía pública Programa Delegacional de Desarrollo Urb Tlalpan, considerado como un bien de domini de uso común propiedad del Gobierno de la C México, en términos de lo establecido en los 1, 2, 3, 4 fracción I, 16, fracción I, 19 y 20 fracci IV de la Ley de Régimen Patrimonial y de Público y que, al tratarse de una obra pública, a lo establecido en el artículo 62 fracción Reglamento de Construcciones para el Distrito
35	IECM/DD14/0088	12-040	EMILIO PORTES GIL PEMEX PICACHO (U HAB)	Infraestructura	"CONSTRUCCIÓN DE RAMPAS EN ACCESO DE LOS EDIFICIOS" DE TODA LA UNIDAD HABITACIONAL PEMEX.	EN LA CONSTRUCCIÓN DE RAMPAS PARA FACILITAR EL ACCESO Y LA SALIDA DE LAS PERSONAS QUE LO NECESITEN PRINCIPALMENTE LOS ADULTOS MAYORES Y PERSONAS CON SILLA DE RUEDA DE LOS EDIFICIOS.	UNIDAD HABITACIONAL CARRETERA PICACHO AJUSCO Y CAMINO A SANTA TERESA	VIABLE. MANUAL ADMINISTRATIVO DEL ÓRGANO POLÍTICO-ADMINISTRATIVO EN TLALPAN CON NÚMERO DE REGISTRO MA- 05/230317-OPA-TLP-24/011015, Reglamento Interior de la Administración Pública del Distrito Federal.	VIABLE. El proyecto que se dictamina para co pretende ejecutar en una zona territorial co Suelo Urbano (PDDUT), con una zonificación (I identificado dentro de un área de la vía pública Programa Delegacional de Desarrollo Urb Tlalpan, considerado como un bien de domini de uso común propiedad del Gobierno de la C México, en términos de lo establecido en los 1, 2, 3, 4 fracción I, 16, fracción I, 19 y 20 fracci IV de la Ley de Régimen Patrimonial y de Público y que, al tratarse de una obra pública, a lo establecido en el artículo 62 fracción Reglamento de Construcciones para el Distrito

36	IECM/DD14/0089	12-181	TORRES DE PADIERNA	Equipamiento urbano	ADQUISICIÓN E INSTALACIÓN DE LONARÍA EN PARQUE INFANTIL EN LA COLONIA TORRES DE PADIERNA CALLES TEKAL, SACALUM Y TIXKOKOB	ADQUISICIÓN E INSTALACIÓN DE LA LONA EN PARQUE INFANTIL UBICADO EN LAS CALLES TEKAL, SACALUM Y TIXKOKOB, COLONIA TORRES DE PADIERNA, DEL TIPO COMO SE MUESTRA EN IMAGEN ANEXADA.	SACALUM Y TIXKOKOB, ENTRE TEKAL	VIABLE. MANUAL ADMINISTRATIVO DEL ÓRGANO POLÍTICO-ADMINISTRATIVO EN TLALPAN CON NÚMERO DE REGISTRO MA-05/230317-OPA-TLP-24/011015, Reglamento Interior de la Administración Pública del Distrito Federal.	NO VIABLE. LA OBRA PROPUESTA SE ENDEBABA DE LAS LINEAS DE ALTA TENSIÓN, Y CADA LA NORMATIVIDAD DE COMISIÓN FEDERAL DE ELECTRICIDAD REFERENCIA NRF-014-CFE, MIS ESTABLECE QUE "DENTRO DEL ÁREA QUE CON DERECHO DE VÍA NO DEBEN EXISTIR OBSTÁCULOS CONSTRUCCIONES DE NINGUNA NATURALEZA QUE MEDIO QUE PONGA EN RIESGO LA OPERACIÓN CONFIABLE DE LAS LINEAS DE TRANSMISIÓN. PROYECTO NO RESULTA VIABLE.
37	IECM/DD14/0090	12-181	TORRES DE PADIERNA	Prevención del delito	LUMINARIAS TIPO LED PARA LAS FACHADAS EN LAS ZONAS MÁS OSCURAS DE LA COLONIA.	ADQUISICIÓN E INSTALACIÓN DE LUMINARIAS TIPO LED PARA LAS FACHADAS EN LAS ZONAS MÁS OSCURAS DE LA COLONIA.	TODA LA COLONIA	VIABLE. MANUAL ADMINISTRATIVO DEL ÓRGANO POLÍTICO-ADMINISTRATIVO EN TLALPAN CON NÚMERO DE REGISTRO MA-05/230317-OPA-TLP-24/011015, Reglamento Interior de la Administración Pública del Distrito Federal.	VIABLE. El proyecto que se dictamina para continuar pretende ejecutar en una zona territorial con Suelo Urbano (PDDUT), con una zonificación (PDDUT), se ajusta a lo establecido en el artículo 62 fracción I de Reglamento de Construcciones para el Distrito Federal, por lo tanto.
38	IECM/DD14/0091	12-040	EMILIO PORTES GIL PEMEX PICACHO (U HAB)	Actividades deportivas	COLOCACIÓN DE PASTO SINTÉTICO EN CANCHA DE FUTBOL 7 DE LA UNIDAD HABITACIONAL EMILIO PORTES GIL.	UNA CANCHA DE FUTBOL 7 CON MEDIDAS DE SUPERFICIE DE 50.00 M X 33.00 M. PARA REALIZAR PRÁCTICAS Y TORNEOS DE FUTBOL EN CATEGORÍAS INFANTILES, JUVENILES, VETERANOS EN LAS RAMAS VARONIL Y FEMENIL, EN EL INTERIOR DE LA UNIDAD. MATERIAL PASTO SINTÉTICO PARA EL CUIDADO Y PROTECCIÓN DEL MEDIO AMBIENTE.	UNIDAD HABITACIONAL CIRCUITO LÍNEA 1	VIABLE. MANUAL ADMINISTRATIVO DEL ÓRGANO POLÍTICO-ADMINISTRATIVO EN TLALPAN CON NÚMERO DE REGISTRO MA-05/230317-OPA-TLP-24/011015, Reglamento Interior de la Administración Pública del Distrito Federal.	VIABLE. El proyecto que se dictamina para continuar pretende ejecutar en una zona territorial con Suelo Urbano (PDDUT), con una zonificación (PDDUT), identificado dentro de un área de la vía pública Programa Delegacional de Desarrollo Urbano de Tlalpan, considerado como un bien de dominio de uso común propiedad del Gobierno de la Federación de México, en términos de lo establecido en los artículos 1, 2, 3, 4 fracción I, 16, fracción I, 19 y 20 fracción IV de la Ley de Régimen Patrimonial y de Fomento Público y que, al tratarse de una obra pública que se ajusta a lo establecido en el artículo 62 fracción I del Reglamento de Construcciones para el Distrito Federal.
39	IECM/DD14/0092	12-086	LOMAS HIDALGO	Equipamiento urbano	COOPERATIVA "ADULTOS PLENOS" PARA ELABORACIÓN Y VENTAS DE CONSERVAS EN EL CENTRO DE SALUD (COMUNITARIO) LOMAS HIDALGO	EQUIPAMIENTO Y ABASTECIMIENTO DE INSUMOS ASÍ COMO TALLER Y AYUDA PARA LA CREACIÓN DE UNA COOPERATIVA PARA LA REALIZACIÓN DE CONSERVAS POR PARTE DE ADULTOS MAYORES DE LA COLONIA.	ESQUINA TRAVIETA, ENTRE CARLOS DARWIN	VIABLE. MANUAL ADMINISTRATIVO DEL ÓRGANO POLÍTICO-ADMINISTRATIVO EN TLALPAN CON NÚMERO DE REGISTRO MA-05/230317-OPA-TLP-24/011015, Reglamento Interior de la Administración Pública del Distrito Federal.	VIABLE. MANUAL ADMINISTRATIVO DEL ÓRGANO POLÍTICO-ADMINISTRATIVO EN TLALPAN CON NÚMERO DE REGISTRO MA-05/230317-OPA-TLP-24/011015, Reglamento Interior de la Administración Pública del Distrito Federal.

40	IECM/DD14/0093	12-086	LOMAS HIDALGO	Equipamiento urbano	PERSONAL MEDICO EN EL CENTRO UBICADO EN CARLOS DARWIN ESQUINA TRAVIETA	CONTRATAR PERSONAL MEDICO PARA ATENDER EN EL CENTRO DE SALUD PUESTO QUE POR MUCHO TIEMPO NO HAY ESE SERVICIO	ESQUINA TRAVIETA, ENTRE CARLOS DARWIN	NO VIABLE. La contratación de personal médico para el Centro de Salud es atribución de la Secretaría de Salud.	NO VIABLE. La contratación de personal médico para el Centro de Salud es atribución de la Secretaría de Salud.
41	IECM/DD14/0094	12-086	LOMAS HIDALGO	Actividades recreativas	TALLERES PARA ADULTOS MAYORES EN EL CENTRO DEL SALUD (COMUNITARIO) LOMAS HIDALGO	TALLERES DE AUTOESTIMA Y TALLERES PRODUCTIVOS PARA ADULTOS MAYORES EN EL CENTRO DE SALUD (COMUNITARIO) LOMAS HIDALGO	ESQUINA TRAVIETA, ENTRE CARLOS DARWIN	VIABLE. MANUAL ADMINISTRATIVO DEL ÓRGANO POLÍTICO-ADMINISTRATIVO EN TLALPAN CON NÚMERO DE REGISTRO MA-05/230317-OPA-TLP-24/011015, Reglamento Interior de la Administración Pública del Distrito Federal.	VIABLE. MANUAL ADMINISTRATIVO DEL ÓRGANO POLÍTICO-ADMINISTRATIVO EN TLALPAN CON NÚMERO DE REGISTRO MA-05/230317-OPA-TLP-24/011015, Reglamento Interior de la Administración Pública del Distrito Federal.
42	IECM/DD14/0095	12-086	LOMAS HIDALGO	Equipamiento urbano	CALENTADORES SOLARES EN CALLES BARBERO DE SEVILLA Y CARLOS DARWIN ENTRE MINUETO Y FERROCARRIL DE CUERNAVACA	ADQUISICIÓN E INSTALACIÓN DE CALENTADORES SOLARES EN CALLES CARLOS DARWIN Y BARBERO DE SEVILLA	CARLOS DARWIN Y BARBERO DE SEVILLA, ENTRE MINUETO Y FERROCARRIL DE CUERNAVACA	VIABLE. MANUAL ADMINISTRATIVO DEL ÓRGANO POLÍTICO-ADMINISTRATIVO EN TLALPAN CON NÚMERO DE REGISTRO MA-05/230317-OPA-TLP-24/011015, Reglamento Interior de la Administración Pública del Distrito Federal.	VIABLE. El proyecto que se dictamina para construir y ejecutar en una zona territorial con Suelo Urbano (PDDUT), con una zonificación (HC3/30/B), según el Programa Delegacional de Desarrollo Urbano de Tlalpan, se ajusta al establecido en el artículo 62 fracción III del Reglamento de Construcciones para el Distrito Federal.
43	IECM/DD14/0096	12-066	JARDINES DEL AJUSCO	Infraestructura	LUMINARIAS PÚBLICAS PARA LA SEGURIDAD DE TRANSEÚNTES DE LA CARRETERA PICACHO AJUSCO	ADQUISICIÓN E INSTALACIÓN DE: LUMINARIAS PÚBLICAS DE ALTA POTENCIA INCLUIDO POSTE Y BRAZO, INSTALADAS A DISTANCIAS RAZONABLES SOBRE LA PICACHO AJUSCO DESDE ACANCEH, TIZIMIN, HALACHO Y TENOSIQUE, COL. JARDINES DEL AJUSCO.	ACANCEH Y TENOSIQUE ENTRE PICACHO AJUSCO	VIABLE. MANUAL ADMINISTRATIVO DEL ÓRGANO POLÍTICO-ADMINISTRATIVO EN TLALPAN CON NÚMERO DE REGISTRO MA-05/230317-OPA-TLP-24/011015, Reglamento Interior de la Administración Pública del Distrito Federal.	VIABLE. El proyecto que se dictamina para construir y ejecutar en una zona territorial con Suelo Urbano (PDDUT), con una zonificación (HC3/30/B), según el Programa Delegacional de Desarrollo Urbano de Tlalpan, se ajusta al establecido en el artículo 62 fracción III del Reglamento de Construcciones para el Distrito Federal.

44	IECM/DD14/0097	12-069	LA LONJA	Obras y servicios	REPAVIMENTACIÓN PRIVADA DE LAS PALMAS AMBOS LADOS Y ZARAGOZA COL. LA LONJA	REPAVIMENTACIÓN DEL PAVIMENTO ACTUAL EN PRIVADA LAS PALMAS Y ZARAGOZA	PRIVADA DE LAS PALMAS Y ZARAGOZA	VIABLE. MANUAL ADMINISTRATIVO DEL ÓRGANO POLÍTICO-ADMINISTRATIVO EN TLALPAN CON NÚMERO DE REGISTRO MA-05/230317-OPA-TLP-24/011015, Reglamento Interior de la Administración Pública del Distrito Federal.	VIABLE. El proyecto que se dictamina para co pretende ejecutar en una zona territorial co Suelo Urbano (PDDUT), con una zonificación (I identificado dentro de un área de la vía pública Programa Delegacional de Desarrollo Ur Tlalpan, considerado como un bien de domini de uso común propiedad del Gobierno de la C México, en términos de lo establecido en los 1, 2, 3, 4 fracción I, 16, fracción II y III, 19 de Régimen Patrimonial y del Servicio Público y tratarse de una obra pública, se ajusta a lo es en el artículo 62 fracción VIII de Reglan Construcciones para el Distrito Federal.
45	IECM/DD14/0098	12-003	AMPLIACION MIGUEL HIDALGO 3A SECC	Obras y servicios	PAVIMENTACIÓN DE LA CALLE CONSTITUCIÓN ENTRE ALFREDO V. BONFIL Y MELCHOR PÉREZ DE SOTO COL. AMPLIACIÓN MIGUEL HIDALGO 3A. SECCIÓN	SE PAVIMENTARÁN 150M. DE LARGO POR 10M. DE ANCHO DESDE EL LOTE 2 DE LA MANZANA 40 HASTA CUBRIR EL ALCANCE FINANCIERO. SE UTILIZARÁ CARPETA ASFÁLTICA VOLCÁNICA Y LA MAQUINARIA NECESARIA PARA LA COLOCACIÓN.	ALFREDO V. BONFIL Y MELCHOR PÉREZ DE SOTO, ENTRE CONSTITUCIÓN	VIABLE. MANUAL ADMINISTRATIVO DEL ÓRGANO POLÍTICO-ADMINISTRATIVO EN TLALPAN CON NÚMERO DE REGISTRO MA-05/230317-OPA-TLP-24/011015, Reglamento Interior de la Administración Pública del Distrito Federal.	VIABLE. El proyecto que se dictamina para co pretende ejecutar en una zona territorial co Suelo Urbano (PDDUT), con una zonificación (I identificado dentro de un área de la vía pública Programa Delegacional de Desarrollo Ur Tlalpan, considerado como un bien de domini de uso común propiedad del Gobierno de la C México, en términos de lo establecido en los 1, 2, 3, 4 fracción I, 16, fracción II y III, 19 de Régimen Patrimonial y del Servicio Público y tratarse de una obra pública, se ajusta a lo es en el artículo 62 fracción VIII de Reglan Construcciones para el Distrito Federal.
46	IECM/DD14/0099	12-003	AMPLIACION MIGUEL HIDALGO 3A SECC	Obras y servicios	REHABILITACIÓN DE RESUMIDERO EN 2DO ANDADOR DE MELCHOR DÁVILA	REHABILITAR EL RESUMIDERO QUE YA SE ENCUENTRA EN LA CUENCA DEL 2DO ANDADOR DE MELCHOR DÁVILA, ASÍ COMO AMPLIAR SU CAPACIDAD DE VOLUMEN DE CAPTACIÓN PLUVIAL Y ASÍ EVITAR INUNDACIÓN EN LA ZONA.	MELCHOR DÁVILA, ALFREDO V. BONFIL Y 2DO ANDADOR MELCHOR PÉREZ DE SOTO	VIABLE. MANUAL ADMINISTRATIVO DEL ÓRGANO POLÍTICO-ADMINISTRATIVO EN TLALPAN CON NÚMERO DE REGISTRO MA-05/230317-OPA-TLP-24/011015, Reglamento Interior de la Administración Pública del Distrito Federal.	VIABLE. El proyecto que se dictamina para co pretende ejecutar en una zona territorial co Suelo Urbano (PDDUT), con una zonificación (I identificado dentro de un área de la vía pública Programa Delegacional de Desarrollo Ur Tlalpan, considerado como un bien de domini de uso común propiedad del Gobierno de la C México, en términos de lo establecido en los 1, 2, 3, 4 fracción I, 16, fracción II y III, 19 de Régimen Patrimonial y del Servicio Público y tratarse de una obra pública, se ajusta a lo es en el artículo 62 fracción VIII de Reglan Construcciones para el Distrito Federal.

47	IECM/DD14/0100	12-003	AMPLIACION MIGUEL HIDALGO 3A SECC	Equipamiento urbano	CÁMARAS DE CIRCUITO CERRADO PARA LAS MANZANAS 43 Y 44	ADQUISICIÓN E INSTALACIÓN DE CÁMARAS DE CIRCUITO CERRADO PARA LAS MANZANAS 43 Y 44 DE LA CALLE IGNACIO RAMÍREZ	MELCHOR PÉREZ DE SOTO Y FRANCISCO I. MADERO, ENTRE IGNACIO RAMÍREZ	VIABLE. MANUAL ADMINISTRATIVO DEL ÓRGANO POLÍTICO-ADMINISTRATIVO EN TLALPAN CON NÚMERO DE REGISTRO MA-05/230317-OPA-TLP-24/011015, Reglamento Interior de la Administración Pública del Distrito Federal.	VIABLE. Conicionado a cámaras de circuito conectadas a un centro de grabación operativa de ciudadanía, con el objetivo de aportar pruebas de investigación de ilícitos; lo anterior, debido a que las cámaras de seguridad son competencia de la PGR, no autoriza a los particulares a acceder a la plataforma de las cámaras, ni permite la incorporación de otro tipo de equipos; de conformidad con el artículo 22 de junio del 2009, mismo que establece que la coordinación del sistema de cámaras de seguridad es una atribución del CENTRO DE COORDINACIÓN, CONTROL, CÓMPUTO, COMUNICACIONES Y CIBERSEGURIDAD DEL CIUDADANO DE LA CIUDAD DE MÉXICO.
48	IECM/DD14/0101	12-095	MIGUEL HIDALGO	Obras y servicios	REENCARPETAMIENTO DE CALLE CUAUHEMOTZIN.	DESARROLLO Y OBRA DE REENCARPETAMIENTO DE CALLE CUAUHEMOTZIN, QUITAR EL ASFALTO QUE EXISTE TOTALMENTE Y SUSTITUIRLO CON ASFALTO DE 8 CM DE ESPESOR.	CALLE CUAUHEMOTZIN ENTRE CALLE CUAUHEMOC Y MICHOCAN	VIABLE. MANUAL ADMINISTRATIVO DEL ÓRGANO POLÍTICO-ADMINISTRATIVO EN TLALPAN CON NÚMERO DE REGISTRO MA-05/230317-OPA-TLP-24/011015, Reglamento Interior de la Administración Pública del Distrito Federal.	VIABLE. El proyecto que se dictamina para construir pretende ejecutar en una zona territorial con Suelo Urbano (PDDUT), con una zonificación (I) identificado dentro de un área de la vía pública del Programa Delegacional de Desarrollo Urbano de Tlalpan, considerado como un bien de dominio de uso común propiedad del Gobierno de la Ciudad de México, en términos de lo establecido en los artículos 1, 2, 3, 4 fracción I, 16, fracción II y III, 19 de la Ley de Régimen Patrimonial y del Servicio Público y tratarse de una obra pública, se ajusta a lo establecido en el artículo 62 fracción VIII de Reglamento Construcciones para el Distrito Federal.
49	IECM/DD14/0102	12-095	MIGUEL HIDALGO	Obras y servicios	RE PAVIMENTACIÓN DE LA CALLE LEONA VICARIO	DESARROLLO Y OBRA DE RE PAVIMENTACIÓN DE CALLE LEONA VICARIO ENTRE QUERETARO Y MICHOCAN, LEVANTAR EL ASFALTO EXISTENTE Y SUSTITUIR POR ASFALTO NUEVO DE 10 CM DE ESPESOR.	LEONA VICARIO ENTRE CALLE QUERETARO Y MICHOCAN	VIABLE. MANUAL ADMINISTRATIVO DEL ÓRGANO POLÍTICO-ADMINISTRATIVO EN TLALPAN CON NÚMERO DE REGISTRO MA-05/230317-OPA-TLP-24/011015, Reglamento Interior de la Administración Pública del Distrito Federal.	VIABLE. El proyecto que se dictamina para construir pretende ejecutar en una zona territorial con Suelo Urbano (PDDUT), con una zonificación (I) identificado dentro de un área de la vía pública del Programa Delegacional de Desarrollo Urbano de Tlalpan, considerado como un bien de dominio de uso común propiedad del Gobierno de la Ciudad de México, en términos de lo establecido en los artículos 1, 2, 3, 4 fracción I, 16, fracción II y III, 19 de la Ley de Régimen Patrimonial y del Servicio Público y tratarse de una obra pública, se ajusta a lo establecido en el artículo 62 fracción VIII de Reglamento Construcciones para el Distrito Federal.

50	IECM/DD14/0103	12-003	AMPLIACION MIGUEL HIDALGO 3A SECC	Obras y servicios	REHABILITACIÓN PARQUE CRISTO OBRERO	DESARROLLO Y OBRA DE REHABILITACIÓN DEL PARQUE CRISTO OBRERO CAMBIAR BARRA LATERAL DE CALLE RICARDO FLORES MAGÓN POR ENREJADO METÁLICO, PODA DE ÁRBOLES MANTENIMIENTO ÁREAS VERDES Y EN LA ENTRADA PRINCIPAL CAMBIAR FACHADA CON MURO DE IDENTIDAD DEL PARQUE.	RICARDO FLORES MAGÓN Y AQUILES SERDAN, ENTRE JESUS LEUCONA	VIABLE. MANUAL ADMINISTRATIVO DEL ÓRGANO POLÍTICO-ADMINISTRATIVO EN TLALPAN CON NÚMERO DE REGISTRO MA-05/230317-OPA-TLP-24/011015, Reglamento Interior de la Administración Pública del Distrito Federal.	VIABLE. El proyecto que se dictamina para co pretende ejecutar en una zona territorial co Suelo Urbano (PDDUT), con una zonificación (identificado dentro de un área de la vía pública Programa Delegacional de Desarrollo Ur Tlalpan, considerado como un bien de domini de uso común propiedad del Gobierno de la México, en términos de lo establecido en los 1, 2, 3, 4 fracción I, 16, fracción II y III, 19 de Régimen Patrimonial y del Servicio Público y tratarse de una obra pública, se ajusta a lo es en el artículo 62 fracción VIII de Reglam Construcciones para el Distrito Federal.
51	IECM/DD14/0104	12-004	AMPLIACION MIGUEL HIDALGO 4A SECC	Obras y servicios	REHABILITACIÓN DE FACHADA CON MURO DE IDENTIFICACIÓN PARA "EL MERCADO 10 DE MAYO"	DESARROLLO Y OBRA DE LA REHABILITACIÓN DE LA FACHADA CON MURO DE IDENTIFICACIÓN PARA EL MERCADO 10 DE MAYO, CON PINTURA, ROTULACIÓN DE LOCALES Y EL MURO DE IDENTIFICACIÓN CON ESTRUCTURA METÁLICA INCLUYENDO LUMINARIAS EXTERIORES.	AVENIDA 1, ENTRE 5 Y 6	VIABLE. MANUAL ADMINISTRATIVO DEL ÓRGANO POLÍTICO-ADMINISTRATIVO EN TLALPAN CON NÚMERO DE REGISTRO MA-05/230317-OPA-TLP-24/011015, Reglamento Interior de la Administración Pública del Distrito Federal.	VIABLE. El proyecto que se dictamina para co pretende ejecutar en una zona territorial co Suelo Urbano (PDDUT), con una zonificación (identificado dentro de un área de la vía pública Programa Delegacional de Desarrollo Ur Tlalpan, considerado como un bien de domini de uso común propiedad del Gobierno de la México, en términos de lo establecido en los 1, 2, 3, 4 fracción I, 16, fracción II y III, 19 de Régimen Patrimonial y del Servicio Público y tratarse de una obra pública, se ajusta a lo es en el artículo 62 fracción VIII de Reglam Construcciones para el Distrito Federal.
52	IECM/DD14/0105	12-095	MIGUEL HIDALGO	Obras y servicios	CÁMARAS DE CIRCUITO CERRADO EN 1A. CERRADA DE CORREGIDORA Y TENANCALCO	ADQUISICIÓN E INSTALACIÓN DE CÁMARAS DE CIRCUITO CERRADO EN 1A. CERRADA DE CORREGIDORA Y TENANCALCO	1A. CERRADA DE CORREGIDORA Y TENANCALCO	VIABLE. MANUAL ADMINISTRATIVO DEL ÓRGANO POLÍTICO-ADMINISTRATIVO EN TLALPAN CON NÚMERO DE REGISTRO MA-05/230317-OPA-TLP-24/011015, Reglamento Interior de la Administración Pública del Distrito Federal.	VIABLE. Condicionado a cámaras de circuito conectadas a un centro de grabación opera ciudadanía, con el objetivo de aportar pruebas de investigación de ilícitos; lo anterior, debido cámaras de seguridad son competencia de la C5 no autoriza a los particulares a acce plataforma de las cámaras, ni permite la inco de otro tipo de equipos; de conformidad con de fecha 22 de junio del 2009, mismo que que la coordinación del sistema de cá seguridad es una atribución del CENTRO DE CONTROL, CÓMPUTO, COMUNICACIONES Y CIUDADANO DE LA CIUDAD DE MÉXICO.

53	IECM/DD14/0106	12-002	AMPLIACION MIGUEL HIDALGO 2A SECC	Equipamiento urbano	CALENTADOR SOLAR E INSTALACIÓN PARA JUAN SEGURA GUTIÉRREZ, ENTRE CORREGIDORA Y CONSTITUCIÓN	ADQUISICIÓN E INSTALACIÓN DE CALENTADORES SOLARES CON CAPACIDAD DE 6-8 PERSONA PARA MI CALLE QUE ESTA EN CORREGIDORA ENTRE GARCÍA DURANGO (DANDO PRIORIDAD A MAYOR NÚMERO DE PERSONAS)	CORREGIDORA Y GARCÍA DURANGO, ENTRE JUAN SEGURA GUTIÉRREZ	VIABLE. MANUAL ADMINISTRATIVO DEL ÓRGANO POLÍTICO-ADMINISTRATIVO EN TLALPAN CON NÚMERO DE REGISTRO MA-05/230317-OPA-TLP-24/011015, Reglamento Interior de la Administración Pública del Distrito Federal.	VIABLE. El proyecto que se dictamina para co pretende ejecutar en una zona territorial co Suelo Urbano (PDDUT), con una zo (H3/40/MB), según el Programa Delega Desarrollo Urbano de Tlalpan, se ajusta a lo e en el artículo 62 fracción VIII de Reglan Construcciones para el Distrito Federal.
54	IECM/DD14/0107	12-095	MIGUEL HIDALGO	Infraestructura	ARCO DE ESTRUCTURA METÁLICA EN LA PENDIENTE DE LA CALLE CORREGIDORA ENTRE HIDALGO Y MORELOS	EVITAR EL ACCESO A VEHÍCULOS PESADOS, ASÍ EVITANDO ACCIDENTES CON SEÑALIZACIONES PREVIAS, ESPECIFICANDO LA ALTURA DEL ARCO DE AMBOS LADOS TANTO EN INFERIOR Y SUPERIOR	PENDIENTE DE CORREGIDORA, HIDALGO Y MORELOS	VIABLE. MANUAL ADMINISTRATIVO DEL ÓRGANO POLÍTICO-ADMINISTRATIVO EN TLALPAN CON NÚMERO DE REGISTRO MA-05/230317-OPA-TLP-24/011015, Reglamento Interior de la Administración Pública del Distrito Federal.	NO VIABLE. Con fundamento en el artículo Reglamento para el Ordenamiento del Paisa del Distrito Federal, mismo que establec prohíbe la instalación de elementos de urbano que no cumplen con el presente Reg demás disposiciones jurídicas y admin aplicables; y en el artículo 3, fracción XLVIII, pública como el espacio de uso común disposición de la administración publica de Federal, se encuentre destinado al libre tr conformidad con las Leyes y Reglamente materia, así como todo inmueble que de destine para ese fin. La vía pública esta limita plano virtual vertical sobre la traza del alin oficial o lindero de dicha vía pública, es el ca proyecto establece una limitación al libre trán
55	IECM/DD14/0108	12-082	LOMAS DE PADIERNA (AMPL)	Obras y servicios	PINTURA Y MANO DE OBRA A FACHADAS AMPLIACION LOMAS DE PADIERNA	COMPRA DE PINTURA PARA LAS FACHADAS DE LOS VECINOS DE LA COLONIA, ADEMÁS DE LA MANO DE OBRA	TODA LA COLONIA	VIABLE. MANUAL ADMINISTRATIVO DEL ÓRGANO POLÍTICO-ADMINISTRATIVO EN TLALPAN CON NÚMERO DE REGISTRO MA-05/230317-OPA-TLP-24/011015, Reglamento Interior de la Administración Pública del Distrito Federal.	VIABLE. El proyecto que se dictamina para co pretende ejecutar en una zona territorial co Suelo Urbano (PDDUT), con una zonificación (según el Programa Delegacional de Desarrollo de Tlalpan, , se ajusta a lo establecido en el a fracción VIII de Reglamento de Construccione Distrito Federal.

56	IECM/DD14/0109	12-082	LOMAS DE PADIERNA (AMPL)	Equipamiento urbano	CÁMARAS DE VIGILANCIA PARA TODA LA COLONIA	ADQUISICIÓN E INSTALACIÓN DE CÁMARAS DE VIGILANCIA EN PUNTOS ESTRATÉGICOS DE LA COLONIA CON SU RESPECTIVO MANTENIMIENTO CUANDO SE LE REQUIERA	DIVERSOS PUNTOS DE LA COLONIA	VIABLE. MANUAL ADMINISTRATIVO DEL ÓRGANO POLÍTICO-ADMINISTRATIVO EN TLALPAN CON NÚMERO DE REGISTRO MA-05/230317-OPA-TLP-24/011015, Reglamento Interior de la Administración Pública del Distrito Federal.	VIABLE. Condicionado a cámaras de circuito conectadas a un centro de grabación operado por la ciudadanía, con el objetivo de aportar pruebas de investigación de ilícitos; lo anterior, debido a que las cámaras de seguridad son competencia de la C5 no autoriza a los particulares a acceder a la plataforma de las cámaras, ni permite la incorporación de otro tipo de equipos; de conformidad con el artículo 62 fracción VIII del Reglamento de Construcciones para el Distrito Federal, de fecha 22 de junio del 2009, mismo que establece que la coordinación del sistema de cámaras de seguridad es una atribución del CENTRO DE COORDINACIÓN DE CONTROL, CÓMPUTO, COMUNICACIONES Y CIBERSEGURIDAD DEL CIUDADANO DE LA CIUDAD DE MÉXICO.
57	IECM/DD14/0110	12-082	LOMAS DE PADIERNA (AMPL)	Obras y servicios	IMPERMEABILIZACIÓN PARA AZOTEAS DE LOS VECINOS DE LA COLONIA	COMPRA Y MANO DE OBRA DE IMPERMEABILIZANTES PARA LOS TECHOS DE LAS CASAS DE LOS VECINOS DE LA COLONIA LOMAS DE PADIERNA-AMPLIACIÓN	TODA LA COLONIA	VIABLE. MANUAL ADMINISTRATIVO DEL ÓRGANO POLÍTICO-ADMINISTRATIVO EN TLALPAN CON NÚMERO DE REGISTRO MA-05/230317-OPA-TLP-24/011015, Reglamento Interior de la Administración Pública del Distrito Federal.	VIABLE. El proyecto que se dictamina para considerar como un bien de dominio público pretende ejecutar en una zona territorial con Suelo Urbano (PDDUT), con una zonificación (H3/30/B), se ajusta a lo establecido en el artículo 62 fracción VIII del Reglamento de Construcciones para el Distrito Federal.
58	IECM/DD14/0111	12-082	LOMAS DE PADIERNA (AMPL)	Equipamiento urbano	JUEGOS INFANTILES EN DEPORTIVO LOMAS BALANCÁN	ADQUISICIÓN E INSTALACIÓN DE JUEGOS INFANTILES DE PLÁSTICO DURABLE Y RESISTENTE PARA EL DEPORTIVO LOMAS-BALANCÁN QUE SIRVAN COMO UN ESPACIO DE ESPARCIMIENTO PARA LOS NIÑOS	KINCHIL Y BALANCÁN, HUEHUETAIN	VIABLE. MANUAL ADMINISTRATIVO DEL ÓRGANO POLÍTICO-ADMINISTRATIVO EN TLALPAN CON NÚMERO DE REGISTRO MA-05/230317-OPA-TLP-24/011015, Reglamento Interior de la Administración Pública del Distrito Federal.	VIABLE. El proyecto que se dictamina para considerar como un bien de dominio público pretende ejecutar en una zona territorial con Suelo Urbano (PDDU), con una zonificación (H3/30/B), en un espacio donde se prestan Servicios Públicos Urbanos, considerado como un bien de dominio público común propiedad del Gobierno de la Ciudad de México, en términos de lo establecido en los artículos 16, fracción I, 16, fracción II y III, 19 de la Ley de Patrimonio y del Servicio Público y que, al tratarse de una obra pública, se ajusta a lo establecido en el artículo 62 fracción VIII del Reglamento de Construcciones para el Distrito Federal.
59	IECM/DD14/0112	12-082	LOMAS DE PADIERNA (AMPL)	Obras y servicios	CAPTACIÓN DE AGUA PLUVIAL PARA USO DOMÉSTICO EN TODA LA COLONIA	ADQUISICIÓN DE INSTALACIÓN DE CANALETAS EN TECHOS C/RESPECTIVO TINACO-CISTERNA Y PURIFICADOR DE AGUA P/VECINOS DE LA COLONIA	TODA LA COLONIA AMPLIACIÓN LOMAS DE PADIERNA	VIABLE. MANUAL ADMINISTRATIVO DEL ÓRGANO POLÍTICO-ADMINISTRATIVO EN TLALPAN CON NÚMERO DE REGISTRO MA-05/230317-OPA-TLP-24/011015, Reglamento Interior de la Administración Pública del Distrito Federal.	VIABLE. El proyecto que se dictamina para considerar como un bien de dominio público pretende ejecutar en una zona territorial con Suelo Urbano (PDDUT), con una zonificación (H3/30/B), según el Programa Delegación de Desarrollo Urbano de Tlalpan, al tratarse de una obra pública, se ajusta a lo establecido en el artículo 62 fracción VIII del Reglamento de Construcciones para el Distrito Federal.

60	IECM/DD14/0113	12-127	POPULAR STA TERESA	Obras y servicios	RAMPAS PARA LA ESCUELA CENTRO DE ATENCIÓN MÚLTIPLE 64	CONSTRUCCIÓN Y ADAPTACIÓN DE RAMPAS EN LA ESCUELA DE NIÑOS ESPECIALES CENTRO DE ATENCIÓN MÚLTIPLE 64 CON SUS RESPECTIVOS BARANDALES PARA QUE LOS NIÑOS TENGAN LA FACILIDAD EN CASO DE INCENDIO, TEMBLORES, ETC., O ALGUNA EMERGENCIA,	LABNA Y LA BARDA, YOBAIN	VIABLE. MANUAL ADMINISTRATIVO DEL ÓRGANO POLÍTICO-ADMINISTRATIVO EN TLALPAN CON NÚMERO DE REGISTRO MA-05/230317-OPA-TLP-24/011015, Reglamento Interior de la Administración Pública del Distrito Federal.	VIABLE. El proyecto que se dictamina para co pretende ejecutar en una zona territorial co Suelo Urbano (PDDUT), con una zonificación (en un inmueble que presta Servicios considerado como un bien de dominio público común propiedad del Gobierno de la Ciudad d en términos de lo establecido en los artículos fracción I, 16, fracción II y III, 19 de la Ley de Patrimonial y del Servicio Público y que, al tr una obra pública, se ajusta a lo estableci artículo 62 fracción VIII de Reglame Construcciones para el Distrito Federal.
61	IECM/DD14/0114	12-214	PEDREGAL DE SN NICOLAS 4A SECC II	Equipamiento urbano	APLANADO Y PINTURA DE FACHADAS DE LA COLONIA PEDREGAL 4-II	APLANAR Y PINTAR LAS FACHADAS DE ALGUNAS CASAS DENTRO DE LA COLONIA ENTRE LAS CALLES DZITAS, HOCABA TECOH Y TIXMEHUAC	DZITAS, SISAL, MANI, CHUBURNA, KANTUNIL, KOPOMA TINUM Y TECOH, ENTRE HOCABA Y TIXMEHUAC	VIABLE. MANUAL ADMINISTRATIVO DEL ÓRGANO POLÍTICO-ADMINISTRATIVO EN TLALPAN CON NÚMERO DE REGISTRO MA-05/230317-OPA-TLP-24/011015, Reglamento Interior de la Administración Pública del Distrito Federal.	VIABLE. El proyecto que se dictamina para co pretende ejecutar en una zona territorial co Suelo Urbano (PDDUT), con una zonificación (según el Programa Delegacional de Desarrollo de Tlalpan, al tratarse de una obra pública, se lo establecido en el artículo 62 fracción Reglamento de Construcciones para el Distrito
62	IECM/DD14/0115	12-214	PEDREGAL DE SN NICOLAS 4A SECC II	Equipamiento urbano	LUMINARIA DE POSTE CORTO (2 METROS) EN LA CALLE DE DZITAS ENTRE HOCABA Y DZEMUL	LUMINARIA DE TIPO LED. ADQUIRIRLAS E INSTALARLAS EN POSTES CORTOS DE 2 METROS SOBRE CALLE DZITAS.	HOCABA Y DZEMUL, ENTRE DZITAS	VIABLE. MANUAL ADMINISTRATIVO DEL ÓRGANO POLÍTICO-ADMINISTRATIVO EN TLALPAN CON NÚMERO DE REGISTRO MA-05/230317-OPA-TLP-24/011015, Reglamento Interior de la Administración Pública del Distrito Federal.	VIABLE. El proyecto que se dictamina para co pretende ejecutar en una zona territorial co Suelo Urbano (PDDUT), con una zonificación (se ajusta a lo establecido en el artículo 62 fra de Reglamento de Construcciones para el Federal.
63	IECM/DD14/0116	12-198	VISTAS DEL PEDREGAL	Equipamiento urbano	LUMINARIA CON POSTE EN CALLE CHABACANO ENTRE NARANJOS Y TOTOLAPAN	LUMINARIAS CON POSTES PARA VISIBILIDAD A UNA DISTANCIA PERTINENTE EN LO LARGO DE LA CALLE, CON FAROLES - REFLECTORES EN LA CALLE CHABACANO, INCLUYENDO LA PARTE DE LAS ESCALERAS.	NARANJOS Y TOTOLAPAN, ENTRE CHABACANO	VIABLE. MANUAL ADMINISTRATIVO DEL ÓRGANO POLÍTICO-ADMINISTRATIVO EN TLALPAN CON NÚMERO DE REGISTRO MA-05/230317-OPA-TLP-24/011015, Reglamento Interior de la Administración Pública del Distrito Federal.	VIABLE. El proyecto que se dictamina para co pretende ejecutar en una zona territorial co Suelo Urbano (PDDUT), con una zonificación (H de Reglamento de Construcciones para el Federal.

64	IECM/DD14/0117	12-181	TORRES DE PADIERNA	Equipamiento urbano	CALENTADORES SOLARES PARA TODA LA COLONIA DE TORRES DE PADIERNA	ADQUIRIR E INSTALAR LOS CALENTADORES SOLARES EN LOS DOMICILIOS QUE CUMPLAN CON LOS REQUISITOS.	COLONIA TORRES DE PADIERNA	VIABLE. MANUAL ADMINISTRATIVO DEL ÓRGANO POLÍTICO-ADMINISTRATIVO EN TLALPAN CON NÚMERO DE REGISTRO MA-05/230317-OPA-TLP-24/011015, Reglamento Interior de la Administración Pública del Distrito Federal.	VIABLE. El proyecto que se dictamina para co pretende ejecutar en una zona territorial co Suelo Urbano (PDDUT), con una zonificación (se ajusta a lo establecido en el artículo 62 fra de Reglamento de Construcciones para e Federal.
65	IECM/DD14/0118	12-181	TORRES DE PADIERNA	Equipamiento urbano	CALENTADORES SOLARES EN CALLES DE TUNKAS, HOCABA Y KONKAL ENTRE CHICOASEN Y SACALUM	ADQUISICIONES E INSTALACIONES DE CALENTADORES SOLARES EN LOS DOMICILIOS QUE CUMPLAN CON LOS REQUERIMIENTOS EN CALLES TUNKAS, HOCABA Y KONKAL ENTRE CHICOASEN Y SACALUM.	CHICOASEN Y SACALUM, ENTRE TUNKAS, HOCABA Y KONKAL	VIABLE. MANUAL ADMINISTRATIVO DEL ÓRGANO POLÍTICO-ADMINISTRATIVO EN TLALPAN CON NÚMERO DE REGISTRO MA-05/230317-OPA-TLP-24/011015, Reglamento Interior de la Administración Pública del Distrito Federal.	VIABLE. El proyecto que se dictamina para co pretende ejecutar en una zona territorial co Suelo Urbano (PDDUT), con una zonificación (se ajusta a lo establecido en el artículo 62 fra de Reglamento de Construcciones para e Federal.
66	IECM/DD14/0119	12-087	LOS ENCINOS	Equipamiento urbano	LUMINARIAS DE TIPO MÉNSULA AL INTERIOR DE TODA LA COLONIA	ADQUISICIÓN E INSTALACIÓN DE LAS LUMINARIAS AL INTERIOR DE TODA LA COLONIA.	INTERIOR DE TODA LA COLONIA	VIABLE. MANUAL ADMINISTRATIVO DEL ÓRGANO POLÍTICO-ADMINISTRATIVO EN TLALPAN CON NÚMERO DE REGISTRO MA-05/230317-OPA-TLP-24/011015, Reglamento Interior de la Administración Pública del Distrito Federal.	VIABLE. El proyecto que se dictamina para co pretende ejecutar en una zona territorial co Suelo Urbano (PDDUT), con una zonificación (se ajusta a lo establecido en el artículo 62 fra de Reglamento de Construcciones para e Federal.
67	IECM/DD14/0120	12-087	LOS ENCINOS	Equipamiento urbano	ADQUISICIÓN DE TINACOS Y CISTERNAS CON COLABORACIÓN CIUDADANA AL INTERIOR DE TODA LA COLONIA	ADQUISICIÓN DE TINACOS Y CISTERNAS CON COLABORACIÓN CIUDADANA	TODA LA COLONIA	VIABLE. MANUAL ADMINISTRATIVO DEL ÓRGANO POLÍTICO-ADMINISTRATIVO EN TLALPAN CON NÚMERO DE REGISTRO MA-05/230317-OPA-TLP-24/011015, Reglamento Interior de la Administración Pública del Distrito Federal.	VIABLE. El proyecto que se dictamina para co pretende ejecutar en una zona territorial co Suelo Urbano (PDDUT), con una zonificación (se ajusta a lo establecido en el artículo 62 fra de Reglamento de Construcciones para e Federal.

68	IECM/DD14/0121	12-087	LOS ENCINOS	Equipamiento urbano	LUMINARIAS DE 7,5 MTS. DE ALTURA, ADQUISICIÓN E INSTALACIÓN EN LA COLONIA	ADQUISICIÓN DE LUMINARIAS DE 7,5 MTS. DE ALTURA E INSTALACIÓN AL INTERIOR DE TODA LA COLONIA	TODA LA COLONIA	VIABLE. MANUAL ADMINISTRATIVO DEL ÓRGANO POLÍTICO-ADMINISTRATIVO EN TLALPAN CON NÚMERO DE REGISTRO MA-05/230317-OPA-TLP-24/011015, Reglamento Interior de la Administración Pública del Distrito Federal.	VIABLE. El proyecto que se dictamina para co pretende ejecutar en una zona territorial co Suelo Urbano (PDDUT), con una zonificación se ajusta a lo establecido en el artículo 62 fra de Reglamento de Construcciones para e Federal.
69	IECM/DD14/0122	12-087	LOS ENCINOS	Obras y servicios	BANQUETAS Y GUARNICIONES AL INTERIOR DE LA COLONIA	EN REPARAR LAS BANQUETAS Y GUARNICIONES EN MAL ESTADO Y TENER UNAS CALLES TRANSITABLES PARA LOS CUIDADANOS	TODA LA COLONIA	VIABLE. MANUAL ADMINISTRATIVO DEL ÓRGANO POLÍTICO-ADMINISTRATIVO EN TLALPAN CON NÚMERO DE REGISTRO MA-05/230317-OPA-TLP-24/011015, Reglamento Interior de la Administración Pública del Distrito Federal.	VIABLE. El proyecto que se dictamina para co pretende ejecutar en una zona territorial co Suelo Urbano (PDDUT), con una zonificación (i identificado dentro de un área de la vía públic Programa Delegacional de Desarrollo Ur Tlalpan, en términos de lo establecido en los 1, 2, 3, 4 fracción I, 16, fracción II y III, 19 de Regimen Patrimonial y del Servicio Público tratarse de una obra pública, se ajusta a lo es en el artículo 62 fracción VIII de Reglan Construcciones para el Distrito Federal.
70	IECM/DD14/0123	12-212	LOMAS DE PADIERNA II	Equipamiento urbano	AULA DIGITAL PARA ESCUELA PRIMARIA INDIRA GANDHI	ADQUIRIR Y HABILITAR EL AULA CON EQUIPO DE COMPUTO E INMOBILIARIO Y REFORZAR PROTECCIÓN A LA MISMA.	ACANCEH Y TIZIMIN, ENTRE YUCALPETEN	VIABLE. MANUAL ADMINISTRATIVO DEL ÓRGANO POLÍTICO-ADMINISTRATIVO EN TLALPAN CON NÚMERO DE REGISTRO MA-05/230317-OPA-TLP-24/011015, Reglamento Interior de la Administración Pública del Distrito Federal.	VIABLE. El proyecto que se dictamina para co pretende ejecutar en una zona territorial co Suelo Urbano (PDDUT), con una zonificación (E un inmueble que presta Servicios Públicos, co como un bien de dominio público de uso propiedad del Gobierno de la Ciudad de M términos de lo establecido en los artículos fracción I, 16, fracción II y III, 19 de la Ley de Patrimonial y del Servicio Público y que, al tr una obra pública, se ajusta a lo estableci artículo 62 fracción VIII de Reglame Construcciones para el Distrito Federal.
71	IECM/DD14/0124	12-198	VISTAS DEL PEDREGAL	Obras y servicios	REHABILITACIÓN DE CALLE CON PAVIMENTO DE HIDROCONCRETO EN CAPULIN ENTRE NARANJOS Y F.F.C.C.	QUE RASPEN Y LEVANTEN EL PAVIMENTO ASFÁLTICO, QUE YA ESTA EN MUY MAL ESTADO, QUE EMPAREJEN Y QUE REPAVIMENTEN CON EL HIDROCONCRETO RESPETANDO EL ESPACIO DE LAS BANQUETAS	NARANJOS Y FFCC, ENTRE CAPULIN	VIABLE. MANUAL ADMINISTRATIVO DEL ÓRGANO POLÍTICO-ADMINISTRATIVO EN TLALPAN CON NÚMERO DE REGISTRO MA-05/230317-OPA-TLP-24/011015, Reglamento Interior de la Administración Pública del Distrito Federal.	VIABLE. El proyecto que se dictamina para co pretende ejecutar en una zona territorial co Suelo Urbano (PDDUT), con una zonificación (H , se ajusta a lo establecido en el artículo 62 fra de Reglamento de Construcciones para el Federal.

72	IECM/DD14/0125	12-166	SOLIDARIDAD	Actividades recreativas	REHABILITACIÓN DEL SENDERO DE USO PÚBLICO CONOCIDO COMO CIRUELOS CON MATERIAL ECOLOGICO	CONSISTE EN LA REHABILITACIÓN DEL SENDERO CONOCIDO COMO CIRUELOS, PARA FACILITAR SU RECORRIDO Y EVITAR EL DESLAVE DEL MISMO RECUBRIENDOLO CON MATERIALES NO AGRESIVOS AL ENTORNO COMO EMPEDRADO, ADOQUINADO O HIDROCRETO	ENTRONQUE CON PICACHO AJUSCO, ENTRE EL SENDERO	VIABLE. MANUAL ADMINISTRATIVO DEL ÓRGANO POLÍTICO-ADMINISTRATIVO EN TLALPAN CON NÚMERO DE REGISTRO MA-05/230317-OPA-TLP-24/011015, Reglamento Interior de la Administración Pública del Distrito Federal.	NO VIABLE. El proyecto que se propone para ciudadana se pretende ejecutar en una zona con Uso de Suelo de Conservación (PGOEDF) zonificación (PE), para lo cual requieren previa Autorización en Materia de Impacto expedida por la Dirección General de R Ambiental de la Secretaría del Medio Ambien lo establece el artículo 6 del Reglamento de Ambiental y Riesgo, mediante la presentación de Estudio de Impacto Ambiental para la Evaluación de la misma dependencia, en términos del Artículo 44 y 46 de la Ley Ambiental de Protección de la Tierra en el Distrito Federal. Además de lo anterior, el Lineamiento Generales para el Uso del Suelo de Conservación de los Recursos Naturales del Distrito Federal General de Ordenamiento Ecológico establece que las obras o actividades que se planeen realizar no tendrán un Uso Habitacional.
73	IECM/DD14/0126	12-166	SOLIDARIDAD	Actividades recreativas	PASEOS EDUCATIVOS Y DE DIVERSIÓN A MUSEOS, TEATRO, CINE Y CENTROS DE DIVERSIÓN PRIVADOS	LOS PASEOS CUBRIRÁN LOS GASTOS DE TRANSPORTE, ENTRADAS Y CUALQUIER OTRO GASTO COMPROBABLE A LUGARES COMO SIX FLAGS, EL PAPALOTE MUSEO Y UNIVERSUM, PARA MENORES DE 18 AÑOS Y ADULTOS MAYORES	TODA LA COLONIA	VIABLE. MANUAL ADMINISTRATIVO DEL ÓRGANO POLÍTICO-ADMINISTRATIVO EN TLALPAN CON NÚMERO DE REGISTRO MA-05/230317-OPA-TLP-24/011015, Reglamento Interior de la Administración Pública del Distrito Federal.	VIABLE. MANUAL ADMINISTRATIVO DEL ÓRGANO POLÍTICO-ADMINISTRATIVO EN TLALPAN CON NÚMERO DE REGISTRO MA-05/230317-OPA-TLP-24/011015, Reglamento Interior de la Administración Pública del Distrito Federal.
74	IECM/DD14/0127	12-166	SOLIDARIDAD	Actividades culturales	JORNADAS DE ARTES Y OFICIOS PARA EL PÚBLICO EN GENERAL CON EL MATERIAL NECESARIO INCLUIDO	LA CONTRATACIÓN DE MAESTROS PROFESIONALES EN ARTES Y OFICIOS PARA QUE PÚBLICO EN GENERAL APRENDA UN MODO DE VIVIR DIGNO DE VIDA, CON EL MATERIAL INCLUIDO SEGÚN LO REQUIERA CADA CLASE	TODA LA COLONIA	VIABLE. MANUAL ADMINISTRATIVO DEL ÓRGANO POLÍTICO-ADMINISTRATIVO EN TLALPAN CON NÚMERO DE REGISTRO MA-05/230317-OPA-TLP-24/011015, Reglamento Interior de la Administración Pública del Distrito Federal.	VIABLE. MANUAL ADMINISTRATIVO DEL ÓRGANO POLÍTICO-ADMINISTRATIVO EN TLALPAN CON NÚMERO DE REGISTRO MA-05/230317-OPA-TLP-24/011015, Reglamento Interior de la Administración Pública del Distrito Federal.

75	IECM/DD14/0128	12-166	SOLIDARIDAD	Actividades deportivas	GIMNASIO AL AIRE LIBRE PARA TODO PÚBLICO SOBRE LA PICACHO AJUSCO Y CIRCUITO SOLIDARIDAD	ES UN GIMNASIO AL AIRE LIBRE DE ACERO TUBULAR PARA EJERCITARSE EL PÚBLICO GENERAL CON SU CORRESPONDIENTE LOZA DE CIMENTACIÓN AL PISO ENTRE CIRCUITO SOLIDARIDAD Y CARRETERA PICACHO AJUSCO EN LA CUCHILLA QUE FORMA EL PREDIO DE LA COMUNIDAD	PICACHO AJUSCO Y CIRCUITO SOLIDARIDAD	VIABLE. MANUAL ADMINISTRATIVO DEL ÓRGANO POLÍTICO-ADMINISTRATIVO EN TLALPAN CON NÚMERO DE REGISTRO MA-05/230317-OPA-TLP-24/011015, Reglamento Interior de la Administración Pública del Distrito Federal.	NO VIABLE. El proyecto que se propone para la ciudadana se pretende ejecutar en una zona con Uso de Suelo de Conservación (PGOEDF zonificación (PE), para lo cual requieren previa Autorización en Materia de Impacto Ambiental expedida por la Dirección General de Protección Ambiental de la Secretaría del Medio Ambiente. El proyecto establece el artículo 6 del Reglamento de Protección Ambiental y Riesgo, mediante la presentación de un Estudio de Impacto Ambiental para la Evaluación de la parte de la misma dependencia, en términos del Artículo 44 y 46 de la Ley Ambiental de Protección de la Tierra en el Distrito Federal. Además de lo anterior, el Lineamiento Generales para el Uso del Suelo de Conservación de los Recursos Naturales del Distrito Federal General de Ordenamiento Ecológico establece que las obras o actividades que se pretendan realizar no tendrán un Uso Habitacional.
76	IECM/DD14/0129	12-029	CRUZ DEL FAROL	Actividades recreativas	TALLERES Y ACTIVIDADES DEPORTIVAS EN EL DEPORTIVO UBICADO EN CERRO NEGRO ESQUINA MAGÜEY	TALLERES DE PSICOLOGIA Y NUTRICIÓN Y ACTIVIDADES DEPORTIVAS COMO CLASES DE TAE KWAN DO O ACONDICIONAMIENTO FÍSICO PARA TODA LA POBLACIÓN.	ESQUINA MAGÜEY, CERRO NEGRO	VIABLE. MANUAL ADMINISTRATIVO DEL ÓRGANO POLÍTICO-ADMINISTRATIVO EN TLALPAN CON NÚMERO DE REGISTRO MA-05/230317-OPA-TLP-24/011015, Reglamento Interior de la Administración Pública del Distrito Federal.	VIABLE. MANUAL ADMINISTRATIVO DEL ÓRGANO POLÍTICO-ADMINISTRATIVO EN TLALPAN CON NÚMERO DE REGISTRO MA-05/230317-OPA-TLP-24/011015, Reglamento Interior de la Administración Pública del Distrito Federal.
77	IECM/DD14/0130	12-029	CRUZ DEL FAROL	Equipamiento urbano	CALENTADORES SOLARES EN CALLE CRUZ DEL FAROL DE ESCALERILLAS A CALLE MAGÜEY	ADQUISICIÓN Y COLOCACIÓN DE CALENTADORES SOLARES	ENTRE ESCALERILLAS Y CALLE MAGÜEY, CRUZ DEL FAROL	VIABLE. MANUAL ADMINISTRATIVO DEL ÓRGANO POLÍTICO-ADMINISTRATIVO EN TLALPAN CON NÚMERO DE REGISTRO MA-05/230317-OPA-TLP-24/011015, Reglamento Interior de la Administración Pública del Distrito Federal.	VIABLE. El proyecto que se dictamina para la ciudadana se pretende ejecutar en una zona territorial con Uso de Suelo Urbano (PDDUT), con una zonificación (PE) identificado dentro de un área de la vía pública que se ajusta a lo establecido en el artículo 62 fracción III del Reglamento de Construcciones para el Distrito Federal.

78	IECM/DD14/0131	12-082	LOMAS DE PADIERNA (AMPL)	Equipamiento urbano	EQUIPAMIENTO PARA CENTRO DE SALUD DONDE ACTUALMENTE ES EL MODULO DE PARTICIPACIÓN CIUDADANA EN BALANCAN ESQ. TUMALAN	ADQUISICIÓN DE MOBILIARIO, MEDICAMENTOS E INSTRUMENTACIÓN PARA QUE SE PUEDA DAR SERVICIO DE SALUD A LOS HABITANTES DE LA COLONIA. AMPLIACIÓN LOMAS DE PADIERNA. ESTO SE REALIZARA EN EL ACTUAL MODULO DE PARTICIPACIÓN CIUDADANA, EL CUAL ESTA DESAPROVECHADO Y NO SE LE DA USO QUE AYUDE A LA COMUNIDAD.	BALANCAN Y TUMALAN	VIABLE. MANUAL ADMINISTRATIVO DEL ÓRGANO POLÍTICO-ADMINISTRATIVO EN TLALPAN CON NÚMERO DE REGISTRO MA-05/230317-OPA-TLP-24/011015, Reglamento Interior de la Administración Pública del Distrito Federal.	NO VIABLE. Los servicios de salud son del competencia de la Secretaría de Salud de la México.
79	IECM/DD14/0132	12-158	SAN NICOLAS II	Prevención del delito	CÁMARAS DE VIGILANCIA DE VECINO A VECINO (EN CALLE LA ESCONDIDA)	CONSISTE EN INSTALAR CÁMARAS DE VIGILANCIA PROFESIONALES ESPARCIDAS EN LAS CALLES Y ZONAS MÁS PELIGROSAS DE LA COLONIA, PARA ASÍ OTORGARLE A LA COLONIA MÁS SEGURIDAD, SEGÚN LA NORMATIVA DEL IECM CONSIDERE MÁS ÓPTIMA Y APROPIADA PARA SU INSTALACIÓN.	LA ESCONDIDA AVENIDA BOSQUES Y CARRETERA PICACHO AJUSCO	VIABLE. MANUAL ADMINISTRATIVO DEL ÓRGANO POLÍTICO-ADMINISTRATIVO EN TLALPAN CON NÚMERO DE REGISTRO MA-05/230317-OPA-TLP-24/011015, Reglamento Interior de la Administración Pública del Distrito Federal.	VIABLE. Condicionado a cámaras de circuito conectadas a un centro de grabación operada por la ciudadanía, con el objetivo de aportar pruebas de investigación de ilícitos; lo anterior, debido a que las cámaras de seguridad son competencia de la C5 no autoriza a los particulares a acceder a la plataforma de las cámaras, ni permite la incorporación de otro tipo de equipos; de conformidad con lo establecido en el artículo 62 fracción I del Reglamento de Construcciones para el Distrito Federal de fecha 22 de junio del 2009, mismo que establece que la coordinación del sistema de cámaras de seguridad es una atribución del CENTRO DE CONTROL, CÓMPUTO, COMUNICACIONES Y CIBERSEGURIDAD DE LA CIUDAD DE MÉXICO.
80	IECM/DD14/0133	12-213	PEDREGAL DE SN NICOLAS 4A SECC I	Equipamiento urbano	CALENTADORES SOLARES PARA LA CALLE TEMOZON ENTRE LAS CALLES CONKAL Y FERROCARRIL DE CUERNAVACA	COMPRA, ADQUISICIÓN E INSTALACIÓN DE CALENTADORES SOLARES PARA LA CALLE TEMOZON ENTRE LAS CALLES CONKAL Y FERROCARRIL DE CUERNAVACA.	TEMOZON, CONKAL Y FERROCARRIL DE CUERNAVACA	VIABLE. MANUAL ADMINISTRATIVO DEL ÓRGANO POLÍTICO-ADMINISTRATIVO EN TLALPAN CON NÚMERO DE REGISTRO MA-05/230317-OPA-TLP-24/011015, Reglamento Interior de la Administración Pública del Distrito Federal.	VIABLE. El proyecto que se dictamina para construir pretende ejecutar en una zona territorial con Suelo Urbano (PDDUT), con una zonificación (PDDUT) según el Programa Delegacional de Desarrollo de Tlalpan, al tratarse de una obra pública, según lo establecido en el artículo 62 fracción I del Reglamento de Construcciones para el Distrito Federal.
81	IECM/DD14/0134	12-211	LOMAS DE PADIERNA I	Obras y servicios	BANQUETAS Y GUARNICIONES PARA LA CALLE DE BECAL ENTRE OPICHEN Y CACALCHEN	CONSTRUCCIÓN DE BANQUETAS Y GUARNICIONES PARA LA CALLE DE BECAL CON MATERIALES RESISTENTES Y DE CALIDAD.	BECAL, OPICHEN Y CACALCHEN	VIABLE. MANUAL ADMINISTRATIVO DEL ÓRGANO POLÍTICO-ADMINISTRATIVO EN TLALPAN CON NÚMERO DE REGISTRO MA-05/230317-OPA-TLP-24/011015, Reglamento Interior de la Administración Pública del Distrito Federal.	VIABLE. El proyecto que se dictamina para construir pretende ejecutar en una zona territorial con Suelo Urbano (PDDUT), con una zonificación (PDDUT) según el Programa Delegacional de Desarrollo de Tlalpan, al tratarse de una obra pública, según lo establecido en el artículo 62 fracción I del Reglamento de Construcciones para el Distrito Federal.

82	IECM/DD14/0135	12-066	JARDINES DEL AJUSCO	Actividades culturales	CONTRATACIÓN DE MAESTROS PROFESIONALES EN ÉTICA Y CÍVICA PARA RECORRIDO DE ESCUELAS PRIMARIAS Y SECUNDARIAS	OCUPAR LENDO DISPONIBLE PARA CONTRATACIÓN DE PROFESORES PROFESIONALES EN MATERIA CÍVICA Y ÉTICA. ESCUELA POR ESCUELA PRIMARIAS/SEC.	ESCUELAS PRIMARIAS Y SECUNDARIAS	VIABLE. MANUAL ADMINISTRATIVO DEL ÓRGANO POLÍTICO-ADMINISTRATIVO EN TLALPAN CON NÚMERO DE REGISTRO MA-05/230317-OPA-TLP-24/011015, Reglamento Interior de la Administración Pública del Distrito Federal.	NO VIABLE. Es atribución de la Secretaría de Educación Pública el plan de estudio y los tiempos de los horarios de clase; motivo por el cual no se puede su impartición.
83	IECM/DD14/0136	12-151	SAN JUAN TEPEXIMILPA	Equipamiento urbano	TINACOS PARA LOS COLONOS DE SAN JUAN TEPEXIMILPA	PROPORCIONAR UN TINACO A TODAS LAS FAMILIAS DE LA CALLE CASTRO BRITO Y TODA LA COLONIA	CASTRO BRITO Y TODA LA COLONIA	VIABLE. MANUAL ADMINISTRATIVO DEL ÓRGANO POLÍTICO-ADMINISTRATIVO EN TLALPAN CON NÚMERO DE REGISTRO MA-05/230317-OPA-TLP-24/011015, Reglamento Interior de la Administración Pública del Distrito Federal.	VIABLE. El proyecto que se dictamina para co pretende ejecutar en una zona territorial co Suelo Urbano (PDDUT), con una zona (H3/30/B), Programa Delegacional de Desarrollo de Tlalpan,, al tratarse de una obra pública, s lo establecido en el artículo 62 fracción III del Reglamento de Construcciones para el Distrito Federal.
84	IECM/DD14/0137	12-152	SAN JUAN TEPEXIMILPA (AMPL)	Infraestructura	CANCHA DE FRONTON ENTRE KARAYAS Y TLAPANECOS	ACONDICIONAR Y CONSTRUIR UNA CANCHA DE FRONTÓN, COMO ESPACIO RECREACIÓN PARA TODA LA POBLACIÓN.	KARAYAS Y TLAPANECOS	VIABLE. MANUAL ADMINISTRATIVO DEL ÓRGANO POLÍTICO-ADMINISTRATIVO EN TLALPAN CON NÚMERO DE REGISTRO MA-05/230317-OPA-TLP-24/011015, Reglamento Interior de la Administración Pública del Distrito Federal.	NO VIABLE. LA OBRA PROPUESTA SE ENDEBE DEBAJO DE LAS LINEAS DE ALTA TENSION, Y A LA NORMATIVIDAD DE COMISIÓN FEDERAL DE ELECTRICIDAD REFERENCIA NRF-014-CFE, MIS ESTABLECE QUE "DENTRO DEL ÁREA QUE C O DERECHO DE VÍA NO DEBEN EXISTIR OBSTÁCULO CONSTRUCCIONES DE NINGUNA NATURALEZA QUE MEDIO QUE PONGA EN RIESGO LA O CONFIABLE DE LAS LINEAS DE TRANSMISIÓN. PROYECTO NO RESULTA VIABLE.
85	IECM/DD14/0138	12-152	SAN JUAN TEPEXIMILPA (AMPL)	Equipamiento urbano	LUMINARIAS PARA LA COLONIA AMPLIACIÓN SAN JUAN TEPEXIMILPA	HABILITAR NUEVAMENTE TODO EL ALUMBRADO PÚBLICO.	TODA LA COLONIA	VIABLE. MANUAL ADMINISTRATIVO DEL ÓRGANO POLÍTICO-ADMINISTRATIVO EN TLALPAN CON NÚMERO DE REGISTRO MA-05/230317-OPA-TLP-24/011015, Reglamento Interior de la Administración Pública del Distrito Federal.	VIABLE. El proyecto que se dictamina para co pretende ejecutar en una zona territorial co Suelo Urbano (PDDUT), con una zona (H3/30/B), Programa Delegacional de Desarrollo de Tlalpan,, al tratarse de una obra pública, s lo establecido en el artículo 62 fracción III del Reglamento de Construcciones para el Distrito Federal.

86	IECM/DD14/0139	12-152	SAN JUAN TEPEXIMILPA (AMPL)	Infraestructura	DESARROLLO DE ÁREA RECREATIVA EN IXCATECOS ESQUINA KARAYAS	ACONDICIONAR, ADQUIRIR Y REMODELAR ÁREA COMÚN PARA PONER BANCAS Y MESAS PARA JUEGOS DE MESA.	IXCATECOS, ESQUINA KARAYAS	VIABLE. MANUAL ADMINISTRATIVO DEL ÓRGANO POLÍTICO-ADMINISTRATIVO EN TLALPAN CON NÚMERO DE REGISTRO MA- 05/230317-OPA-TLP-24/011015, Reglamento Interior de la Administración Pública del Distrito Federal.	NO VIABLE. LA OBRA PROPUESTA SE EN DEBAJO DE LAS LINEAS DE ALTA TENSIÓN, Y C A LA NORMATIVIDAD DE COMISIÓN FED ELECTRICIDAD REFERENCIA NRF-014-CFE, MIS ESTABLECE QUE "DENTRO DEL ÁREA QUE C DERECHO DE VÍA NO DEBEN EXISTIR OBSTÁC CONSTRUCCIONES DE NINGUNA NATURALEZA MEDIO QUE PONGA EN RIESGO LA OP CONFIABLE DE LAS LINEAS DE TRANSMI PROYECTO NO RESULTA VIABLE.
87	IECM/DD14/0140	12-152	SAN JUAN TEPEXIMILPA (AMPL)	Equipamiento urbano	CALENTADORES SOLARES PARA IXCATECOS, AMPLIACIÓN TEPEXIMILPA	ADQUISICIÓN, INSTALACIÓN Y REPARTICIÓN DE LOS CALENTADORES SOLARES, A PARTIR DE IXCATECOS MZA. 26 LT. 7.	ANDADOR 3 Y ANDADOR 2, IXCATECOS	VIABLE. MANUAL ADMINISTRATIVO DEL ÓRGANO POLÍTICO-ADMINISTRATIVO EN TLALPAN CON NÚMERO DE REGISTRO MA- 05/230317-OPA-TLP-24/011015, Reglamento Interior de la Administración Pública del Distrito Federal.	VIABLE. El proyecto que se dictamina para co pretende ejecutar en una zona territorial co Suelo Urbano (PDDUT), con una zon (H3/30/B), Programa Delegacional de Desarrollo de Tlalpan,, al tratarse de una obra pública, s lo establecido en el artículo 62 fracción Reglamento de Construcciones para el Distrito
88	IECM/DD14/0141	12-033	DIAMANTE	Infraestructura	ESPACIO RECREATIVO PARA MASCOTA EN LA COLONIA EL DIAMANTE	ACONDICIONAR Y ADQUIRIR BEBEDEROS, DEPOSITOS PARA LA BASURA, JUEGOS PARA MASCOTAS	AV. TORRES, AGUAMARINA Y ZAFIRO	VIABLE. MANUAL ADMINISTRATIVO DEL ÓRGANO POLÍTICO-ADMINISTRATIVO EN TLALPAN CON NÚMERO DE REGISTRO MA- 05/230317-OPA-TLP-24/011015, Reglamento Interior de la Administración Pública del Distrito Federal.	VIABLE. El proyecto que se propone para ciudadana se pretende ejecutar en una zona con Uso de Suelo de Conservación (PGOEDF) zonificación (PE), para lo cual requieren previ Autorización en Materia de Impacto A expedida por la Dirección General de R Ambiental de la Secretaría del Medio Ambien lo establece el artículo 6 del Reglamento de Ambiental y Riesgo, mediante la presentaci Estudio de Impacto Ambiental para la Evalu parte de la misma dependencia, en térn Artículo 44 y 46 de la Ley Ambiental de Prote Tierra en el Distrito Federal. Además de lo ar Lineamiento Generales para el Uso del S Conservación de los Recursos Naturales del General de Ordenamiento Ecológico establece que las obras o actividades que se realizar no tendrán un Uso Habitacional.

89	IECM/DD14/0142	12-221	LOMA BONITA- AMPLIACION TEPEXIMILPA	Obras y servicios	REENCARPETAMIENTO DE LA CALLE JUSTO SIERRA HASTA LA CALLE FRANCISCO BOCANEGRA	REENCARPETAR EL TRAMO DEFECTUOSO DE LA CALLE JUSTO SIERRA HASTA LA CALLE FRANCISCO BOCA NEGRA.	AV. ALVARO OBREGON, AQUILES SERDAN Y JUSTO SIERRA Y FRANCISCO BOCA NEGRA	VIABLE. MANUAL ADMINISTRATIVO DEL ÓRGANO POLÍTICO-ADMINISTRATIVO EN TLALPAN CON NÚMERO DE REGISTRO MA- 05/230317-OPA-TLP-24/011015, Reglamento Interior de la Administración Pública del Distrito Federal.	VIABLE. El proyecto que se dictamina para co pretende ejecutar en una zona territorial co Suelo Urbano (PDDUT), con una zo (H3/40/B), Programa Delegacional de Desarrollo de Tlalpan, , al tratarse de una obra pública, s lo establecido en el artículo 62 fracción Reglamento de Construcciones para el Distrito
90	IECM/DD14/0143	12-221	LOMA BONITA- AMPLIACION TEPEXIMILPA	Equipamiento urbano	CAPTACIÓN DE AGUA PLUVIAL EN CONTENEDORES DOMÉSTICOS POR DOMICILIO EN LA COLONIA LOMA BONITA Y AMPLIACIÓN TEPEXIMILPA	ADQUISICIÓN, INSTALACIÓN Y REPARTICIÓN DE CONTENEDORES PARA CAPTACIÓN DE AGUA PLUVIAL	TODA LA COLONIA	VIABLE. MANUAL ADMINISTRATIVO DEL ÓRGANO POLÍTICO-ADMINISTRATIVO EN TLALPAN CON NÚMERO DE REGISTRO MA- 05/230317-OPA-TLP-24/011015, Reglamento Interior de la Administración Pública del Distrito Federal.	VIABLE. El proyecto que se dictamina para co pretende ejecutar en una zona territorial co Suelo Urbano (PDDUT), con una zo (H3/40/B), Programa Delegacional de Desarrollo de Tlalpan, , al tratarse de una obra pública, s lo establecido en el artículo 62 fracción Reglamento de Construcciones para el Distrito
91	IECM/DD14/0144	12-171	TEPETONGO	Equipamiento urbano	CALENTADORES SOLARES PARA LA COMUNIDAD DE LA COLONIA TEPETONGO	UNA REPARTICIÓN DE CALENTADORES SOLARES, QUE SEA ADQUISICIÓN, INSTALACIÓN DE CALENTADORES SOLARES	AVENIDA TEPETONGO HASTA FLORES MAGON	VIABLE. MANUAL ADMINISTRATIVO DEL ÓRGANO POLÍTICO-ADMINISTRATIVO EN TLALPAN CON NÚMERO DE REGISTRO MA- 05/230317-OPA-TLP-24/011015, Reglamento Interior de la Administración Pública del Distrito Federal.	VIABLE. El proyecto que se dictamina para co pretende ejecutar en una zona territorial co Suelo Urbano (PDDUT), con una zo (H2/40/MB), Programa Delegacional de Urbano de Tlalpan, , al tratarse de una obra p ajusta a lo establecido en el artículo 62 fracci Reglamento de Construcciones para el Distrito
92	IECM/DD14/0145	12-004	AMPLIACION MIGUEL HIDALGO 4A SECC	Equipamiento urbano	TINACOS PARA LOS HOGARES DE CALLE 4	ADQUISICIÓN DE TINACOS CON CAPACIDAD DE 1100 LITROS PARA LOS HOGARES DE CALLE 4, DANDO PRIORIDAD A LOS HOGARES CON MAYOR INTEGRANTES	AV. 1 Y NUNKINI, CALLE 4	VIABLE. MANUAL ADMINISTRATIVO DEL ÓRGANO POLÍTICO-ADMINISTRATIVO EN TLALPAN CON NÚMERO DE REGISTRO MA- 05/230317-OPA-TLP-24/011015, Reglamento Interior de la Administración Pública del Distrito Federal.	VIABLE. El proyecto que se dictamina para co pretende ejecutar en una zona territorial co Suelo Urbano (PDDUT), con una zo (H3/40/B), Programa Delegacional de Desarrollo de Tlalpan, , al tratarse de una obra pública, s lo establecido en el artículo 62 fracción Reglamento de Construcciones para el Distrito

93	IECM/DD14/0146	12-095	MIGUEL HIDALGO	Infraestructura	INSTALACIÓN DE CÁMARAS DE VIGILANCIA EN LA CALLE GUADALAJARA ESQUINA CON CORREGIDORA	DICHA INSTALACIÓN DE LA CÁMARA AYUDARÍA A LA SEGURIDAD DE ESTA ZONA, YA QUE ES MUY TRANSITADA Y BRINDARÍA MAYOR SEGURIDAD A LOS LOCATARIOS, ESTUDIANTES, YA QUE ES ZONA ESCOLAR Y A LA POBLACIÓN EN GENERAL	CALLE GUADALAJARA, ESQUINA CON CORREGIDORA	VIABLE. MANUAL ADMINISTRATIVO DEL ÓRGANO POLÍTICO-ADMINISTRATIVO EN TLALPÁN CON NÚMERO DE REGISTRO MA-05/230317-OPA-TLP-24/011015, Reglamento Interior de la Administración Pública del Distrito Federal.	VIABLE. Condicionado a cámaras de circuito conectadas a un centro de grabación operado por la ciudadanía, con el objetivo de aportar pruebas de investigación de ilícitos; lo anterior, debido a que las cámaras de seguridad son competencia de la C5 no autoriza a los particulares a acceder a la plataforma de las cámaras, ni permite la incorporación de otro tipo de equipos; de conformidad con el artículo 22 de fecha 22 de junio del 2009, mismo que establece que la coordinación del sistema de cámaras de seguridad es una atribución del CENTRO DE COORDINACIÓN DE CONTROL, CÓMPUTO, COMUNICACIONES Y CIBERSEGURIDAD DE LA CIUDAD DE MÉXICO.
94	IECM/DD14/0147	12-117	PEDREGAL DE SAN NICOLAS 1A SECC	Equipamiento urbano	COLOCACIÓN DE MALLA CICLÓNICA EN CALLE CHINA (BALDIO) ENTRE HAMPOLOL Y OPICHEN	ADQUIRIR Y COLOCAR MALLA CICLÓNICA EN LA CALLE CHINA	CHINA, HAMPOLOL Y OPICHEN	VIABLE. MANUAL ADMINISTRATIVO DEL ÓRGANO POLÍTICO-ADMINISTRATIVO EN TLALPÁN CON NÚMERO DE REGISTRO MA-05/230317-OPA-TLP-24/011015, Reglamento Interior de la Administración Pública del Distrito Federal.	NO VIABLE. Con fundamento en el artículo 10 del Reglamento para el Ordenamiento del Paisaje Urbano del Distrito Federal, mismo que establece que prohíbe la instalación de elementos de equipamiento urbano que no cumplan con el presente Reglamento y demás disposiciones jurídicas y administrativas aplicables; y en el artículo 3, fracción XLVIII, del Reglamento de la Administración Pública del Distrito Federal, se encuentra destinado al libre tránsito y conformidad con las Leyes y Reglamentos de la materia, así como todo inmueble que de alguna manera destine para ese fin. La vía pública esta limitada por el plano virtual vertical sobre la traza del alineamiento oficial o lindero de dicha vía pública, es el caso, el proyecto establece una limitación al libre tránsito, por lo que se detecta algún espacio público que este de equipamiento y se pueda resguardar.
95	IECM/DD14/0148	12-119	PEDREGAL DE SAN NICOLAS 3A SECC	Obras y servicios	PAVIMENTACIÓN DE LA CALLE DZILAM ENTRE HOMUN Y FERROCARRIL DE CUERNAVACA	PAVIMENTACIÓN DE LA CALLE DZILAM CON CONCRETO ENTRE HOMUN Y FERROCARRIL DE CUERNAVACA	DZILAM, HOMUN Y FERROCARRIL DE CUERNAVACA	VIABLE. MANUAL ADMINISTRATIVO DEL ÓRGANO POLÍTICO-ADMINISTRATIVO EN TLALPÁN CON NÚMERO DE REGISTRO MA-05/230317-OPA-TLP-24/011015, Reglamento Interior de la Administración Pública del Distrito Federal.	VIABLE. El proyecto que se dictamina para construir pretende ejecutar en una zona territorial con Suelo Urbano (PDDUT), con una zona (H3/40/B), Programa Delegacional de Desarrollo de Tlalpán, al tratarse de una obra pública, se lo establecido en el artículo 62 fracción II del Reglamento de Construcciones para el Distrito Federal.

96	IECM/DD14/0149	12-211	LOMAS DE PADIERNA I	Actividades recreativas	CONTRATACIÓN DE MAESTROS DE TAI-CHI Y EQUIPAMIENTO PARA ADULTOS MAYORES EN CALLE TULUM ENTRE CACALCHEN Y CUZAMA	CONTRATACIÓN DE MAESTROS (AS) DE TAI-CHI POR UN PERIODO DE 6 MESES Y EQUIPAMIENTO (UNIFORMES, ABANICOS E INDUMENTARIA PARA ADULTOS MAYORES) EN CALLE TULUM ENTRE CACALCHEN Y CUZAMA	TULUM, CACALCHEN Y CUZAMA	VIABLE. MANUAL ADMINISTRATIVO DEL ÓRGANO POLÍTICO-ADMINISTRATIVO EN TLALPAN CON NÚMERO DE REGISTRO MA-05/230317-OPA-TLP-24/011015, Reglamento Interior de la Administración Pública del Distrito Federal.	VIABLE. Conicionado a los Lineamientos o establecidos por el área ejecutora.
97	IECM/DD14/0150	12-118	PEDREGAL DE SN NICOLAS 2A SECC	Obras y servicios	PAVIMENTACIÓN DE LA CALLE ACANCEH ENTRE AV. MANI Y HOLCA	PAVIMENTACIÓN DE LA CALLE ACANCEH ENTRE LA AV. MANI Y HOLCA	AV. MANI Y HOLCA, ACANCEH	VIABLE. MANUAL ADMINISTRATIVO DEL ÓRGANO POLÍTICO-ADMINISTRATIVO EN TLALPAN CON NÚMERO DE REGISTRO MA-05/230317-OPA-TLP-24/011015, Reglamento Interior de la Administración Pública del Distrito Federal.	VIABLE. El proyecto que se dictamina para co pretende ejecutar en una zona territorial co Suelo Urbano (PDDUT), con una zon (H3/30/B),Programa Delegacional de Desarrollo de Tlalpan, , al tratarse de una obra pública, se lo establecido en el artículo 62 fracción Reglamento de Construcciones para el Distrito
98	IECM/DD14/0151	12-029	CRUZ DEL FAROL	Obras y servicios	CAPTACIÓN DE AGUA PLUVIAL EN CALLE PUENTE ENTRE SAUZ TOSTADO Y CRUZ DEL FAROL	ADQUISICIÓN E INSTALACIÓN DE CAPTACIÓN DE AGUA PLUVIAL MEDIANTE CANALETAS, FILTROS Y TINACOS	PUENTE, SAUZ TOSTADO Y CRUZ DEL FAROL	VIABLE. MANUAL ADMINISTRATIVO DEL ÓRGANO POLÍTICO-ADMINISTRATIVO EN TLALPAN CON NÚMERO DE REGISTRO MA-05/230317-OPA-TLP-24/011015, Reglamento Interior de la Administración Pública del Distrito Federal.	VIABLE. El proyecto que se dictamina para co pretende ejecutar en una zona territorial co Suelo Urbano (PDDUT), con una zon (H3/30/B)según el Programa Delegación Desarrollo Urbano de Tlalpan, se ajusta a lo es en el artículo 62 fracción VIII de Reglan Construcciones para el Distrito Federal.
99	IECM/DD14/0152	12-029	CRUZ DEL FAROL	Infraestructura	CALENTADORES SOLARES PARA LA COLONIA	LOS CALENTADORES SERÁN REPARTIDOS ENTRE LOS SORTEADOS DE UNA LISTA QUE PROVEA LA SOLICITANTE MIEMBRO DE LA COMUNIDAD PREVIA VALORACIÓN DE LA AUTORIDAD	TODA LA COLONIA	VIABLE. MANUAL ADMINISTRATIVO DEL ÓRGANO POLÍTICO-ADMINISTRATIVO EN TLALPAN CON NÚMERO DE REGISTRO MA-05/230317-OPA-TLP-24/011015, Reglamento Interior de la Administración Pública del Distrito Federal.	VIABLE. El proyecto que se dictamina para co pretende ejecutar en una zona territorial co Suelo Urbano (PDDUT), con una zonificación según el Programa Delegacional de Desarrollo de Tlalpan, se ajusta a lo establecido en el a fracción VIII de Reglamento de Construcciones Distrito Federal.

100	IECM/DD14/0153	12-101	MIRADOR II	Equipamiento urbano	CALENTADORES SOLARES PARA TODA LA COLONIA MIRADOR II	ADQUISICIÓN E INSTALACIÓN DE CALENTADORES SOLARES PARA TODA LA COLONIA MIRADOR II, ENTREGÁNDOSE MEDIANTE UN SORTEO	TODA LA COLONIA	VIABLE. MANUAL ADMINISTRATIVO DEL ÓRGANO POLÍTICO-ADMINISTRATIVO EN TLALPAN CON NÚMERO DE REGISTRO MA-05/230317-OPA-TLP-24/011015, Reglamento Interior de la Administración Pública del Distrito Federal.	VIABLE. El proyecto que se dictamina para co pretende ejecutar en una zona territorial co Suelo Urbano (PDDUT), con una zonificación según el Programa Delegacional de Desarrollo de Tlalpan, se ajusta a lo establecido en el a fracción VIII de Reglamento de Construcción Distrito Federal.
101	IECM/DD14/0154	12-103	BELVEDERE	Equipamiento urbano	COLOCACIÓN DE LONARIO EN PATIO DE LA ESCUELA PRIMARIA SAÚL VENANCIO ANCHONDO LOZOYA	COMPRA E INSTALACIÓN DE LONAS Y ARREOS NECESARIOS PARA LA COLOCACIÓN DE LA MISMA	ANZAR Y PICACHO AJUSCO, HOPELCHEN	VIABLE. MANUAL ADMINISTRATIVO DEL ÓRGANO POLÍTICO-ADMINISTRATIVO EN TLALPAN CON NÚMERO DE REGISTRO MA-05/230317-OPA-TLP-24/011015, Reglamento Interior de la Administración Pública del Distrito Federal.	VIABLE. El proyecto que se dictamina para co pretende ejecutar en una zona territorial co Suelo Urbano (PDDUT), con una zonificación (un inmueble que presta Servicios Públicos, co como un bien de dominio público de us propiedad del Gobierno de la Ciudad de M términos de lo establecido en los artículos fracción I, 16, fracción II y III, 19 de la Ley de Patrimonial y del Servicio Público y que, al tr una obra pública, se ajusta a lo estableci artículo 62 fracción VIII de Reglam Construcciones para el Distrito Federal.
102	IECM/DD14/0155	12-101	MIRADOR II	Equipamiento urbano	FILTROS DE AGUA POTABLE PARA LA COLONIA MIRADOR II	COMPRA Y REPARTICIÓN DE FILTROS DE LECHO BAJO POR SORTEO, PARA LA COLONIA MIRADOR II	TODA LA COLONIA	VIABLE. MANUAL ADMINISTRATIVO DEL ÓRGANO POLÍTICO-ADMINISTRATIVO EN TLALPAN CON NÚMERO DE REGISTRO MA-05/230317-OPA-TLP-24/011015, Reglamento Interior de la Administración Pública del Distrito Federal.	VIABLE. El proyecto que se dictamina para co pretende ejecutar en una zona territorial co Suelo Urbano (PDDUT), con una zonificación (en un inmueble que presta Servicios considerado como un bien de dominio públic común propiedad del Gobierno de la Ciudad d en términos de lo establecido en los artículos fracción I, 16, fracción II y III, 19 de la Ley de Patrimonial y del Servicio Público y que, al tr una obra pública, se ajusta a lo estableci artículo 62 fracción VIII de Reglam Construcciones para el Distrito Federal.
103	IECM/DD14/0156	12-101	MIRADOR II	Equipamiento urbano	CELDAS FOTOVOLTAICAS PARA LA CALLE IZAMAL	COMPRA Y ADQUISICIÓN DE CELDAS FOTOVOLTAICAS Y SUS BATERÍAS PARA LA REPARTICIÓN EN LA CALLE IZAMAL ENTRE CUERVO Y RUISEÑOR.	CUERVO Y RUISEÑOR, ENTRE IZAMAL	VIABLE. MANUAL ADMINISTRATIVO DEL ÓRGANO POLÍTICO-ADMINISTRATIVO EN TLALPAN CON NÚMERO DE REGISTRO MA-05/230317-OPA-TLP-24/011015, Reglamento Interior de la Administración Pública del Distrito Federal.	VIABLE. El proyecto que se dictamina para co pretende ejecutar en una zona territorial co Suelo Urbano (PDDUT), con una zonificación (en un inmueble que presta Servicios considerado como un bien de dominio públic común propiedad del Gobierno de la Ciudad d en términos de lo establecido en los artículos fracción I, 16, fracción II y III, 19 de la Ley de Patrimonial y del Servicio Público y que, al tr una obra pública, se ajusta a lo estableci artículo 62 fracción VIII de Reglam Construcciones para el Distrito Federal.

104	IECM/DD14/0157	12-198	VISTAS DEL PEDREGAL	Obras y servicios	RENOVACIÓN DE CALLE EMPEDRADA CAPULIN CON CONCRETO HIDRAULICO	RENOVAR LA CALLE PONIÉNDOLE CONCRETO HIDRÁULICO REMOVIENDO EL EMPEDRADO DE LA CALLE CAPULIN	TOTOLAPAN Y NARANJOS, ENTRE CAPULIN	VIABLE. MANUAL ADMINISTRATIVO DEL ÓRGANO POLÍTICO-ADMINISTRATIVO EN TLALPAN CON NÚMERO DE REGISTRO MA-05/230317-OPA-TLP-24/011015, Reglamento Interior de la Administración Pública del Distrito Federal.	VIABLE. El proyecto que se dictamina para co pretende ejecutar en una zona territorial co Suelo Urbano (PDDUT), con una zo (HC3/30/B), en un inmueble que presta Públicos, considerado como un bien de domini de uso común propiedad del Gobierno de la México, en términos de lo establecido en los 1, 2, 3, 4 fracción I, 16, fracción II y III, 19 de Régimen Patrimonial y del Servicio Público y tratarse de una obra pública, se ajusta a lo es en el artículo 62 fracción VIII de Reglam Construcciones para el Distrito Federal.
105	IECM/DD14/0158	12-198	VISTAS DEL PEDREGAL	Infraestructura	CALENTADORES SOLARES PARA LAS CALLES: EJIDAL / VISTAS DE CUILOTEPEC / NARANJOS	EQUIPAR A LAS FAMILIAS DE BAJOS RECURSOS ADQUIRIR E INSTALAR LOS CALENTADORES SOLARES EN LOS DOMICILIOS QUE CUMPLAN LOS REQUISITOS.	NARANJOS Y AV. BOSQUES, ENTRE EJIDAL VISTAS DE CUILOTEPEC	VIABLE. MANUAL ADMINISTRATIVO DEL ÓRGANO POLÍTICO-ADMINISTRATIVO EN TLALPAN CON NÚMERO DE REGISTRO MA-05/230317-OPA-TLP-24/011015, Reglamento Interior de la Administración Pública del Distrito Federal.	VIABLE. El proyecto que se dictamina para co pretende ejecutar en una zona territorial co Suelo Urbano (PDDUT), con una zo (HC3/30/B), en un inmueble que presta Públicos, considerado como un bien de domini de uso común propiedad del Gobierno de la México, en términos de lo establecido en los 1, 2, 3, 4 fracción I, 16, fracción II y III, 19 de Régimen Patrimonial y del Servicio Público y tratarse de una obra pública, se ajusta a lo es en el artículo 62 fracción VIII de Reglam Construcciones para el Distrito Federal.
106	IECM/DD14/0159	12-198	VISTAS DEL PEDREGAL	Equipamiento urbano	CáMARAS CON BOTÓN DE PÁNICO CON POSTES PARA LA COLONIA	ADQUIRIR DOS DE LOS POSTES, LAS CÁMARAS Y BOTONES DE PÁNICO PARA UNA MAYOR SEGURIDAD DE LA POBLACIÓN.	CICLOPISTA, EJIDAL Y CEIBA, ENTRE AV. BOSQUES	VIABLE. MANUAL ADMINISTRATIVO DEL ÓRGANO POLÍTICO-ADMINISTRATIVO EN TLALPAN CON NÚMERO DE REGISTRO MA-05/230317-OPA-TLP-24/011015, Reglamento Interior de la Administración Pública del Distrito Federal.	VIABLE. Condicionado a cámaras de circuito conectadas a un centro de grabación operac ciudadanía, con el objetivo de aportar pruebas de investigación de ilícitos; lo anterior, debido cámaras de seguridad son competencia de la CS no autoriza a los particulares a acces plataforma de las cámaras, ni permite la incor de otro tipo de equipos; de conformidad con e de fecha 22 de junio del 2009, mismo que e que la coordinación del sistema de cám seguridad es una atribución del CENTRO DE CO CONTROL, CÓMPUTO, COMUNICACIONES Y CO CIUDADANO DE LA CIUDAD DE MÉXICO.

107	IECM/DD14/0160	12-198	VISTAS DEL PEDREGAL	Obras y servicios	REPARACIÓN DE BANQUETAS EN AV. TOTOLAPAN ENTRE EJIDAL Y CEIBA	REPARACIÓN DE BANQUETAS EN LA AV. PRINCIPAL LA CUAL COLINDA CON LAS DEMÁS COLONIAS Y ES TRANSITO ESCOLAR, LLEVAR A DESNIVEL LAS BANQUETAS.	TOTOLAPAN, ENTRE EJIDAL Y CEIBA	VIABLE. MANUAL ADMINISTRATIVO DEL ÓRGANO POLÍTICO-ADMINISTRATIVO EN TLALPAN CON NÚMERO DE REGISTRO MA-05/230317-OPA-TLP-24/011015, Reglamento Interior de la Administración Pública del Distrito Federal.	VIABLE. El proyecto que se dictamina para co pretende ejecutar en una zona territorial co Suelo Urbano (PDDUT), con una zo (HC3/30/B), en un inmueble que presta Públicos, considerado como un bien de dominio de uso común propiedad del Gobierno de la México, en términos de lo establecido en los 1, 2, 3, 4 fracción I, 16, fracción II y III, 19 de Régimen Patrimonial y del Servicio Público. tratarse de una obra pública, se ajusta a lo es en el artículo 62 fracción VIII de Reglan Construcciones para el Distrito Federal.
108	IECM/DD14/0161	12-198	VISTAS DEL PEDREGAL	Equipamiento urbano	"DE CERCA A LOS CIUDADANOS " PARA TENER UN LUGAR DE ENCUENTRO CON LOS CIUDADANOS CON EQUIPAMIENTO DE UNAS AULAS EN NARANJOS.	EQUIPAR DE AULAS A LA COLONIA PARA PODER REUNIRNOS CON LOS CIUDADANOS Y PODER TENER UN PUNTO DE ENCUENTRO PARA REALIZAR ACTIVIDADES, CULTURA, SALUD.	ESQUINA NARANJOS, CHABACANO PREDIO ASIGNADO PARA LA COLONIA	VIABLE. MANUAL ADMINISTRATIVO DEL ÓRGANO POLÍTICO-ADMINISTRATIVO EN TLALPAN CON NÚMERO DE REGISTRO MA-05/230317-OPA-TLP-24/011015, Reglamento Interior de la Administración Pública del Distrito Federal.	VIABLE. El proyecto que se dictamina para co pretende ejecutar en una zona territorial co Suelo Urbano (PDDUT), con una zo (HC3/30/B), en un inmueble que , se aju establecido en el artículo 62 fracción Reglamento de Construcciones para el Distrito
109	IECM/DD14/0162	12-162	SANTISIMA TRINIDAD	Obras y servicios	REENCARPETAMIENTO Y BANQUETA EN LA COLONIA SANTISIMA TRINIDAD EN EL CIRCUITO TEPEXCUINCLE Y TEPECUILCO	REENCARPETAR Y TERMINAR LAS BANQUETAS YA QUE HACE AÑOS NO HAN DADO SUFICIENTE MANTENIMIENTO.	TEPECUILCO Y TEPEXCUINCLE	VIABLE. MANUAL ADMINISTRATIVO DEL ÓRGANO POLÍTICO-ADMINISTRATIVO EN TLALPAN CON NÚMERO DE REGISTRO MA-05/230317-OPA-TLP-24/011015, Reglamento Interior de la Administración Pública del Distrito Federal.	VIABLE. El proyecto que se dictamina para co pretende ejecutar en una zona territorial co Suelo Urbano (PDDUT), con una zo (HC3/30/B), en un inmueble que , se aju establecido en el artículo 62 fracción Reglamento de Construcciones para el Distrito
110	IECM/DD14/0163	12-162	SANTISIMA TRINIDAD	Infraestructura	CALENTADORES SOLARES PARA TEPEXCUINCLE EN SANTISIMA TRINIDAD EMPEZANDO POR MZA. 10 LT. 2	ADQUISICIÓN, INSTALACIÓN Y REPARTICIÓN DE CALENTADORES SOLARES EN LA COLONIA SANTISIMA TRINIDAD.	CIRCUITO TEPEXCUINCLE, ENTRE TEPEXCUINCLE MZA. 10 LT. 2	VIABLE. MANUAL ADMINISTRATIVO DEL ÓRGANO POLÍTICO-ADMINISTRATIVO EN TLALPAN CON NÚMERO DE REGISTRO MA-05/230317-OPA-TLP-24/011015, Reglamento Interior de la Administración Pública del Distrito Federal.	VIABLE. El proyecto que se dictamina para co pretende ejecutar en una zona territorial co Suelo Urbano (PDDUT), con una zo (HC3/30/B), en un inmueble que , se aju establecido en el artículo 62 fracción Reglamento de Construcciones para el Distrito

111	IECM/DD14/0164	12-003	AMPLIACION MIGUEL HIDALGO 3A SECC	Actividades recreativas	GIMNASIO AL AIRE LIBRE EN PARQUE CRISTO OBRERO	ADQUISICIÓN E INSTALACIÓN DE GIMNASIO AL AIRE LIBRE EN PARQUE CRISTO OBRERO, APARATOS IMPLEMENTADOS POR LA DELEGACIÓN YA EN DIFERENTES PARQUES	RICARDO FLORES MAGÓN Y AQUILES SERDÁN, ENTRE JESÚS LEUCONA	VIABLE. MANUAL ADMINISTRATIVO DEL ÓRGANO POLÍTICO-ADMINISTRATIVO EN TLALPAN CON NÚMERO DE REGISTRO MA-05/230317-OPA-TLP-24/011015, Reglamento Interior de la Administración Pública del Distrito Federal.	VIABLE. El proyecto que se dictamina para co pretende ejecutar en una zona territorial co Suelo Urbano (PDDUT), con una zonificac según el Programa Delegacional de D (identificado como deportivo), considerado bien de dominio público de uso común prop Gobierno de la Ciudad de México, en térmi establecido en los artículos 1, 2, 3, 4 fracc fracción II y III, 19 de la Ley de Régimen Pat del Servicio Público y que, al tratarse de pública, se ajusta a lo establecido en el a fracción VIII de Reglamento de Construccione Distrito Federal.
112	IECM/DD14/0165	12-119	PEDREGAL DE SN NICOLAS 3A SECC	Equipamiento urbano	BEBEDEROS DE AGUA EN ESCUELA PRIMARIA PROFESORA CONCEPCIÓN TARAZAGA COLOMER	INSTALACIÓN Y CONSTRUCCIÓN DE BEBEDEROS CON SU RESPECTIVO FILTRO DE AGUA POTABLE Y SU TINACO-CISTERNA.	CAMINO REAL A CHICHICASPATL Y HOMUN	VIABLE. MANUAL ADMINISTRATIVO DEL ÓRGANO POLÍTICO-ADMINISTRATIVO EN TLALPAN CON NÚMERO DE REGISTRO MA-05/230317-OPA-TLP-24/011015, Reglamento Interior de la Administración Pública del Distrito Federal.	VIABLE. El proyecto que se dictamina para co pretende ejecutar en una zona territorial co Suelo Urbano (PDDUT), con una zonificación según el Programa Delegacional de D (identificado como deportivo), considerado bien de dominio público de uso común prop Gobierno de la Ciudad de México, en térmi establecido en los artículos 1, 2, 3, 4 fracc fracción II y III, 19 de la Ley de Régimen Pat del Servicio Público y que, al tratarse de pública, se ajusta a lo establecido en el a fracción VIII de Reglamento de Construccione Distrito Federal.
113	IECM/DD14/0166	12-151	SAN JUAN TEPEXIMILPA	Infraestructura	DRENAJE EN CIRCUITO HASTA CANTERA	DRENAJE QUE ATRAVIESE EN DOS CASAS Y SALGA POR AVENIDA CANTERA.	CIRCUITO COSTERA HASTA CANTERA	VIABLE. MANUAL ADMINISTRATIVO DEL ÓRGANO POLÍTICO-ADMINISTRATIVO EN TLALPAN CON NÚMERO DE REGISTRO MA-05/230317-OPA-TLP-24/011015, Reglamento Interior de la Administración Pública del Distrito Federal.	NO VIABLE. El proyecto implica realizar obra p propiedad privada; al tratarse de una obra p debe estar a lo establecido en las No Construcción de la Administración Pública de Federal. Reglamento de Construcciones para Federal.

114	IECM/DD14/0167	12-033	DIAMANTE	Equipamiento urbano	CALENTADORES SOLARES EN AVENIDA TORRES COLONIA DIAMANTE	ADQUISICIÓN, INSTALACIÓN, REPARTICIÓN DE CALENTADORES SOLARES DE 12 TUBOS PARA CADA LOTE DE LA AVENIDA TORRES.	ALVARO OBREGÓN Y KARAYAS	VIABLE. MANUAL ADMINISTRATIVO DEL ÓRGANO POLÍTICO-ADMINISTRATIVO EN TLALPAN CON NÚMERO DE REGISTRO MA-05/230317-OPA-TLP-24/011015, Reglamento Interior de la Administración Pública del Distrito Federal.	VIABLE. El proyecto que se propone para ciudadana se pretende ejecutar en una zona con Uso de Suelo de Conservación (PGOEDF), zonificación (PE) sin embargo, al tratarse de un proyecto que incluye el uso de terrenos sustentables, resulta compatible con lo establecido en la Tabla de Usos de Suelo del Programa General de Ordenamiento Ecológico vigente para la Ciudad de México y la Ley Ambiental de Protección a la Ciudad del Distrito Federal, así como lo establecido en los artículos 8, 12 y 13 del Reglamento de Impacto Ambiental y de Riesgo vigente, en relación con lo establecido en el Lineamiento Generales para el Uso del Suelo de Conservación de Los Recursos Naturales del Programa General de Ordenamiento Ecológico.
115	IECM/DD14/0168	12-030	CUCHILLA DE PADIERNA	Obras y servicios	CAPTACIÓN DE AGUA PLUVIAL EN LA CALLE KINCHIL ENTRE CALLE CHACMULTÚN Y CALLE DZIBALCHEN	CAPTACIÓN DE AGUA PLUVIAL MEDIANTE CANALETAS, FILTRO Y TINACOS, ADQUISICIÓN E INSTALACIÓN EN LA CALLE KINCHIL Y DZIBALCHEN, QUE SE ENCUENTRAN UBICADAS ENTRE LAS CALLE CHACMULTÚN Y CALLE DZIBALCHEN.	CHACMULTÚN, DZIBALCHEN Y KINCHIL	VIABLE. MANUAL ADMINISTRATIVO DEL ÓRGANO POLÍTICO-ADMINISTRATIVO EN TLALPAN CON NÚMERO DE REGISTRO MA-05/230317-OPA-TLP-24/011015, Reglamento Interior de la Administración Pública del Distrito Federal.	VIABLE. El proyecto que se dictamina para construirse pretende ejecutar en una zona territorial con Uso de Suelo Urbano (PDDUT), con una zonificación (PE) identificado dentro de un área de la vía pública del Programa Delegacional de Desarrollo Urbano de Tlalpan, (identificado como un Mercado, con un panteón, plaza, jardín, mercado, hospital, considerado como un bien de dominio público común propiedad del Gobierno de la Ciudad de México en términos de lo establecido en los artículos 16, fracción I, 16, fracción II y III, 19 de la Ley de Patrimonio y del Servicio Público y que, al tratarse de una obra pública, se ajusta a lo establecido en el artículo 62 fracción VIII de Reglamento de Construcciones para el Distrito Federal.
116	IECM/DD14/0169	12-094	MESA LOS HORNOS, TEXCALTECO	Equipamiento urbano	CALENTADORES SOLARES PARA LA MANZANA T	ADQUISICIÓN E INSTALACIÓN DE CALENTADORES SOLARES PARA CASAS QUE CUMPLAN LOS REQUERIMIENTOS, UBICADOS EN LA MZA. T, ENTRE 1A. CERRADA Y 3ER. ANDADOR DE CEHUANTEPEC.	1A. CERRADA DE CEHUANTEPEC, 2DO. ANDADOR DE CEHUANTEPEC Y 3ER. ANDADOR DE CEHUANTEPEC, ENTRE AVENIDA CEHUANTEPEC Y ANDADOR CEHUANTEPEC	VIABLE. MANUAL ADMINISTRATIVO DEL ÓRGANO POLÍTICO-ADMINISTRATIVO EN TLALPAN CON NÚMERO DE REGISTRO MA-05/230317-OPA-TLP-24/011015, Reglamento Interior de la Administración Pública del Distrito Federal.	VIABLE. El proyecto que se dictamina para construirse pretende ejecutar en una zona territorial con Uso de Suelo Urbano (PDDUT), con una zonificación (PE) identificado dentro de un área de la vía pública del Programa Delegacional de Desarrollo Urbano de Tlalpan, (identificado como un Mercado, con un panteón, plaza, jardín, mercado, hospital, considerado como un bien de dominio público común propiedad del Gobierno de la Ciudad de México en términos de lo establecido en los artículos 16, fracción I, 16, fracción II y III, 19 de la Ley de Patrimonio y del Servicio Público y que, al tratarse de una obra pública, se ajusta a lo establecido en el artículo 62 fracción VIII de Reglamento de Construcciones para el Distrito Federal.

117	IECM/DD14/0170	12-094	MESA LOS HORNOS, TEXCALTENCO	Infraestructura	ALUMBRADO PÚBLICO EN EL 7MO. ANDADOR DE CEHUANTEPEC	INSTALACIÓN DE POSTES DE ALUMBRADO PÚBLICO Y CABLEADO DE LOS MISMOS EN EL 7MO. ANDADOR DE CEHUANTEPEC, ENTRE CALLE CEHUANTEPEC Y CALLE HUISTEPEC.	7MO. ANDADOR DE CEHUANTEPEC Y CALLE HUISTEPEC	VIABLE. MANUAL ADMINISTRATIVO DEL ÓRGANO POLÍTICO-ADMINISTRATIVO EN TLALPAN CON NÚMERO DE REGISTRO MA-05/230317-OPA-TLP-24/011015, Reglamento Interior de la Administración Pública del Distrito Federal,	VIABLE. El proyecto que se dictamina para co pretende ejecutar en una zona territorial co Suelo Urbano (PDDUT), con una zonificación identificado dentro de un área de la vía pública Programa Delegacional de Desarrollo Tlalpan, (identificado como un Mercado, panteón, plaza, jardín, mercado, hospital, considerado como un bien de dominio públic común propiedad del Gobierno de la Ciudad d en términos de lo establecido en los artículos fracción I, 16, fracción II y III, 19 de la Ley d Patrimonial y del Servicio Público y que, al t una obra pública, se ajusta a lo establec artículo 62 fracción VIII de Reglam Construcciones para el Distrito Federal.
118	IECM/DD14/0171	12-094	MESA LOS HORNOS, TEXCALTENCO	Infraestructura	JUEGOS INFANTILES DETRÁS DEL KINDER TSITSIKI, FRENTE AL MÓDULO DE POLICÍA	ADQUISICIÓN E INSTALACIÓN DE JUEGOS INFANTILES FRENTE AL MÓDULO DE VIGILANCIA DEL 2DO. ANDADOR DE CEHUANTEPEC.	1RA. CERRADA DE CEHUANTEPEC Y 2DO. ANDADOR DE CEHUANTEPEC FRENTE MÓDULO DE VIGILANCIA,	VIABLE. MANUAL ADMINISTRATIVO DEL ÓRGANO POLÍTICO-ADMINISTRATIVO EN TLALPAN CON NÚMERO DE REGISTRO MA-05/230317-OPA-TLP-24/011015, Reglamento Interior de la Administración Pública del Distrito Federal,	VIABLE. El proyecto que se dictamina para co pretende ejecutar en una zona territorial co Suelo Urbano (PDDUT), con una zonificación identificado dentro de un área de la vía pública Programa Delegacional de Desarrollo U Tlalpan, (identificado como un Mercado, c panteón, plaza, jardín, mercado, hospital, considerado como un bien de dominio públic común propiedad del Gobierno de la Ciudad d en términos de lo establecido en los artículos fracción I, 16, fracción II y III, 19 de la Ley de Patrimonial y del Servicio Público y que, al tr una obra pública, se ajusta a lo estableci artículo 62 fracción VIII de Reglam Construcciones para el Distrito Federal.
119	IECM/DD14/0172	12-214	PEDREGAL DE SN NICOLAS 4A SECC II	Equipamiento urbano	GIMNASIO AL AIRE LIBRE EN DZEMUL ESQUINA BOKOBA	ADQUISICIÓN E INSTALACIÓN DE JUEGOS Y APARATOS DEPORTIVOS	DZEMUL ESQUINA BOKOBA	VIABLE. MANUAL ADMINISTRATIVO DEL ÓRGANO POLÍTICO-ADMINISTRATIVO EN TLALPAN CON NÚMERO DE REGISTRO MA-05/230317-OPA-TLP-24/011015, Reglamento Interior de la Administración Pública del Distrito Federal.	VIABLE. El proyecto que se dictamina para co pretende ejecutar en una zona territorial co Suelo Urbano (PDDUT), con una zonificación identificado dentro de un área de la vía pública Programa Delegacional de Desarrollo Ur Tlalpan, (identificado como un Mercado, c panteón, plaza, jardín, mercado, hospital, considerado como un bien de dominio públic común propiedad del Gobierno de la Ciudad d en términos de lo establecido en los artículos fracción I, 16, fracción II y III, 19 de la Ley de Patrimonial y del Servicio Público y que, al tr una obra pública, se ajusta a lo estableci artículo 62 fracción VIII de Reglam Construcciones para el Distrito Federal.

120	IECM/DD14/0173	12-214	PEDREGAL DE SN NICOLAS 4A SECC II	Obras y servicios	REPAVIMENTACIÓN DE LA CALLE SUDZAL DE FERROCARRIL A TIXMEHUAC	RASPAR, EMPAREJAR Y PAVIMENTAR LA CALLE RESPETANDO BANQUETAS Y TOPES.	SUDZAL, CICLOPISTA Y TIXMEHUAC	VIABLE. MANUAL ADMINISTRATIVO DEL ÓRGANO POLÍTICO-ADMINISTRATIVO EN TLALPAN CON NÚMERO DE REGISTRO MA-05/230317-OPA-TLP-24/011015, Reglamento Interior de la Administración Pública del Distrito Federal.	VIABLE. El proyecto que se dictamina para co pretende ejecutar en una zona territorial co Suelo Urbano (PDDUT), con una zonificación (identificado dentro de un área de la vía pública Programa Delegacional de Desarrollo Ur Tlalpan, (identificado como un Mercado, o panteón, plaza, jardín, mercado, hospital considerado como un bien de dominio públic común propiedad del Gobierno de la Ciudad d en términos de lo establecido en los artículos fracción I, 16, fracción II y III, 19 de la Ley de Patrimonial y del Servicio Público y que, al tr una obra pública, se ajusta a lo estableci artículo 62 fracción VIII de Reglame Construcciones para el Distrito Federal.
121	IECM/DD14/0174	12-013	BELVEDERE	Equipamiento urbano	PINTURA Y MANO DE OBRA PARA LA COLONIA, (FACHADAS)	EN DAR MANTENIMIENTO A AQUELLAS FACHADAS QUE LO NECESITAN. AYUDANDO A DAR UN MEJOR ASPECTO A LA COLONIA DE PREFERENCIA QUE SEA DE DIFERENTES COLORES,	TODA LA COLONIA	VIABLE. MANUAL ADMINISTRATIVO DEL ÓRGANO POLÍTICO-ADMINISTRATIVO EN TLALPAN CON NÚMERO DE REGISTRO MA-05/230317-OPA-TLP-24/011015, Reglamento Interior de la Administración Pública del Distrito Federal.	VIABLE. El proyecto que se dictamina para co pretende ejecutar en una zona territorial co Suelo Urbano (PDDUT), con una zonificación (según el Programa Delegacional de Desarrollo de Tlalpan, se ajusta a lo establecido en el a fracción VIII de Reglamento de Construccione Distrito Federal.
122	IECM/DD14/0175	12-013	BELVEDERE	Equipamiento urbano	CALENTADORES SOLARES PARA TODA LA COLONIA	ADQUISICIÓN E INSTALACIÓN DE CALENTADORES SOLARES.	TODA LA COLONIA	VIABLE. MANUAL ADMINISTRATIVO DEL ÓRGANO POLÍTICO-ADMINISTRATIVO EN TLALPAN CON NÚMERO DE REGISTRO MA-05/230317-OPA-TLP-24/011015, Reglamento Interior de la Administración Pública del Distrito Federal.	VIABLE. El proyecto que se dictamina para co pretende ejecutar en una zona territorial co Suelo Urbano (PDDUT), con una zonificación (según el Programa Delegacional de Desarrollo de Tlalpan, se ajusta a lo establecido en el a fracción VIII de Reglamento de Construccione Distrito Federal.
123	IECM/DD14/0176	12-013	BELVEDERE	Equipamiento urbano	CISTERNAS-TINACOS PARA TODA LA COLONIA	CISTERNAS-TINACOS ADQUISICIÓN E INSTALACIÓN.	TODA LA COLONIA	VIABLE. MANUAL ADMINISTRATIVO DEL ÓRGANO POLÍTICO-ADMINISTRATIVO EN TLALPAN CON NÚMERO DE REGISTRO MA-05/230317-OPA-TLP-24/011015, Reglamento Interior de la Administración Pública del Distrito Federal.	VIABLE. El proyecto que se dictamina para co pretende ejecutar en una zona territorial co Suelo Urbano (PDDUT), con una zonificación (según el Programa Delegacional de Desarrollo de Tlalpan, se ajusta a lo establecido en el a fracción VIII de Reglamento de Construccione Distrito Federal.

124	IECM/DD14/0177	12-166	SOLIDARIDAD	Equipamiento urbano	JUEGOS ECOLÓGICOS INFANTILES PARA LA COLONIA SOLIDARIDAD	ADQUISICIÓN E INSTALACIÓN DE JUEGOS INFANTILES ECOLÓGICOS EN ESPACIO PÚBLICO A LA ENTRADA DE LA COLONIA.	ENTRADA DE LA COLONIA CARRETERA PICACHO AJUSCO Y CIRCUITO SOLIDARIDAD	VIABLE. MANUAL ADMINISTRATIVO DEL ÓRGANO POLÍTICO-ADMINISTRATIVO EN TLALPAN CON NÚMERO DE REGISTRO MA-05/230317-OPA-TLP-24/011015, Reglamento Interior de la Administración Pública del Distrito Federal.	NO VIABLE. El proyecto que se propone para una ciudadana se pretende ejecutar en una zona con Uso de Suelo de Conservación (PGOEDF) zonificación (PE), para lo cual requieren previa Autorización en Materia de Impacto Ambiental expedida por la Dirección General de Medio Ambiente de la Secretaría del Medio Ambiente. lo establece el artículo 6 del Reglamento de Impacto Ambiental y Riesgo, mediante la presentación de un Estudio de Impacto Ambiental para la Evaluación de la misma dependencia, en términos del Artículo 44 y 46 de la Ley Ambiental de Protección de la Tierra en el Distrito Federal. Además de lo anterior, el Lineamiento Generales para el Uso del Suelo de Conservación de los Recursos Naturales del Distrito Federal General de Ordenamiento Ecológico establece que las obras o actividades que se pretenden realizar no tendrán un Uso Habitacional.
125	IECM/DD14/0178	12-166	SOLIDARIDAD	Infraestructura	REHABILITACIÓN DEL CAMINO CONOCIDO COMO CTO. SOLIDARIDAD.	REHABILITAR Y MEJORAR EL CAMINO QUE YA ESTÁ, CON MATERIAL ECOLÓGICO (HIDROCONCRETO) DEL MISMO CONOCIDO COMO CTO. SOLIDARIDAD.	CAMINO CONOCIDO COMO CTO. SOLIDARIDAD	VIABLE. MANUAL ADMINISTRATIVO DEL ÓRGANO POLÍTICO-ADMINISTRATIVO EN TLALPAN CON NÚMERO DE REGISTRO MA-05/230317-OPA-TLP-24/011015, Reglamento Interior de la Administración Pública del Distrito Federal.	NO VIABLE. El proyecto que se propone para una ciudadana se pretende ejecutar en una zona con Uso de Suelo de Conservación (PGOEDF) zonificación (PE), para lo cual requieren previa Autorización en Materia de Impacto Ambiental expedida por la Dirección General de Medio Ambiente de la Secretaría del Medio Ambiente. lo establece el artículo 6 del Reglamento de Impacto Ambiental y Riesgo, mediante la presentación de un Estudio de Impacto Ambiental para la Evaluación de la misma dependencia, en términos del Artículo 44 y 46 de la Ley Ambiental de Protección de la Tierra en el Distrito Federal. Además de lo anterior, el Lineamiento Generales para el Uso del Suelo de Conservación de los Recursos Naturales del Distrito Federal General de Ordenamiento Ecológico establece que las obras o actividades que se pretenden realizar no tendrán un Uso Habitacional.

126	IECM/DD14/0179	12-166	SOLIDARIDAD	Prevención del delito	RECUPERACIÓN DE ESPACIO PÚBLICO DE LA COLONIA SOLIDARIDAD PARA TROTAPISTA.	RECUPERAR EL ESPACIO Y ACONDICIONARLO PARA TROTAPISTA CON MATERIAL ECOLÓGICO (HIDROCONCRETO) ENTRE CIRCUITO SOLIDARIDAD Y CARRETERA PICACHO AJUSCO KM 8.5	CARRETERA PICACHO AJUSCO Y CTO. SOLIDARIDAD	VIABLE. MANUAL ADMINISTRATIVO DEL ÓRGANO POLÍTICO-ADMINISTRATIVO EN TLALPAN CON NÚMERO DE REGISTRO MA-05/230317-OPA-TLP-24/011015, Reglamento Interior de la Administración Pública del Distrito Federal.	NO VIABLE. El proyecto que se propone para ciudadana se pretende ejecutar en una zona con Uso de Suelo de Conservación (PGOEDF) zonificación (PE), para lo cual requieren previa Autorización en Materia de Impacto Ambiental expedida por la Dirección General de R Ambiental de la Secretaría del Medio Ambiente lo establece el artículo 6 del Reglamento de Ambiental y Riesgo, mediante la presentación de Estudio de Impacto Ambiental para la Evaluación parte de la misma dependencia, en términos del Artículo 44 y 46 de la Ley Ambiental de Protección de la Tierra en el Distrito Federal. Además de lo anterior, el Lineamiento Generales para el Uso del Suelo de Conservación de los Recursos Naturales del Distrito Federal General de Ordenamiento Ecológico establece que las obras o actividades que se pretenden realizar no tendrán un Uso Habitacional.
127	IECM/DD14/0180	12-166	SOLIDARIDAD	Equipamiento urbano	JUEGOS INFANTILES EN ESPACIO PUBLICO EN LA ENTRADA DE LA COLONIA SOLIDARIDAD	ADQUISICION Y COLOCACION DE JUEGOS INFANTILES EN LA ENTRADA DE LA COLONIA Y CARRETERA PICACHO AJUSCO KILOMETRO 8.5	CARRETERA PICACHO AJUSCO Y CIRCUITO SOLIDARIDAD	VIABLE. MANUAL ADMINISTRATIVO DEL ÓRGANO POLÍTICO ADMINISTRATIVO EN TLALPAN CON NÚMERO DE REGISTRO MA-05/230317-OPA-TLP-24/011015, Reglamento Interior de la Administración Pública del Distrito Federal.	NO VIABLE. El proyecto que se propone para ciudadana se pretende ejecutar en una zona con Uso de Suelo de Conservación (PGOEDF) zonificación (PE), para lo cual requieren previa Autorización en Materia de Impacto Ambiental expedida por la Dirección General de R Ambiental de la Secretaría del Medio Ambiente lo establece el artículo 6 del Reglamento de Ambiental y Riesgo, mediante la presentación de Estudio de Impacto Ambiental para la Evaluación parte de la misma dependencia, en términos del Artículo 44 y 46 de la Ley Ambiental de Protección de la Tierra en el Distrito Federal. Además de lo anterior, el Lineamiento Generales para el Uso del Suelo de Conservación de los Recursos Naturales del Distrito Federal General de Ordenamiento Ecológico establece que las obras o actividades que se pretenden realizar no tendrán un Uso Habitacional.

128	IECM/DD14/0181	12-166	SOLIDARIDAD	Equipamiento urbano	TINACOS Y CISTERNAS PARA LA COLONIA	ADQUIRIR E INSTALAR LOS TINACOS Y CISTERNAS PARA LAS FAMILIAS CON MAS NECESIDADES DE TENER EN DONDE ALMACENAR SU AGUA DE FORMA HIGIÉNICA Y DE ESCASOS RECURSOS Y VULNERABLES	TODA LA COLONIA	VIABLE. MANUAL ADMINISTRATIVO DEL ÓRGANO POLÍTICO-ADMINISTRATIVO EN TLALPAN CON NÚMERO DE REGISTRO MA-05/230317-OPA-TLP-24/011015, Reglamento Interior de la Administración Pública del Distrito Federal.	NO VIABLE. El proyecto que se propone para la ciudadana se pretende ejecutar en una zona con Uso de Suelo de Conservación (PGOEDF) zonificación (PE), para lo cual requieren previa Autorización en Materia de Impacto expedida por la Dirección General de Medio Ambiente de la Secretaría del Medio Ambiente. Lo establece el artículo 6 del Reglamento de Estudios de Impacto Ambiental y Riesgo, mediante la presentación de un Estudio de Impacto Ambiental para la Evaluación de la misma dependencia, en términos del Artículo 44 y 46 de la Ley Ambiental de Protección de la Tierra en el Distrito Federal. Además de lo anterior, el Lineamiento Generales para el Uso del Suelo de Conservación de los Recursos Naturales del Distrito Federal General de Ordenamiento Ecológico establece que las obras o actividades que se pretendan realizar no tendrán un Uso Habitacional.
129	IECM/DD14/0182	12-166	SOLIDARIDAD	Infraestructura	SEMÁFORO EN LA CALLE PICACHO AJUSCO KILOMETRO 8.5 ESQUINA AV BOSQUES. FRENTE A LA COLONIA SOLIDARIDAD	ADQUISICIÓN E INSTALACIÓN DE SEMÁFORO EN CARRETERA PICACHO AJUSCO KILOMETRO 8.5 ESQUINA AV. BOSQUES. FRENTE A LA COLONIA SOLIDARIDAD	CARRETERA PICACHO AJUSCO KM. 8.5 ESQUINA AV. BOSQUES	VIABLE. MANUAL ADMINISTRATIVO DEL ÓRGANO POLÍTICO-ADMINISTRATIVO EN TLALPAN CON NÚMERO DE REGISTRO MA-05/230317-OPA-TLP-24/011015, Reglamento Interior de la Administración Pública del Distrito Federal.	NO VIABLE. Con fundamento en el artículo 12 de la Ley de Movilidad, misma que establece en la fracción LVI, que es atribución de la Secretaría de Movilidad de la Ciudad de México el desarrollar, en coordinación con la Secretaría de Seguridad Pública, políticas en materia de control y operación vial, para contribuir a la movilidad de las personas en el Distrito Federal.

130	IECM/DD14/0183	12-166	SOLIDARIDAD	Obras y servicios	RESUMIDERO PARA AGUA PLUVIAL EN CALLE DURAZNOS	DESARROLLO Y OBRA PARA UN RESUMIDERO EN LA CALLE DURAZNOS Y CIRCUITO SOLIDARIDAD CON MATERIAL ECOLÓGICO	DURAZNOS CIRCUITO Y SOLIDARIDAD	VIABLE. MANUAL ADMINISTRATIVO DEL ÓRGANO POLÍTICO-ADMINISTRATIVO EN TALPAN CON NÚMERO DE REGISTRO MA-05/230317-OPA-TLP-24/011015, Reglamento Interior de la Administración Pública del Distrito Federal.	NO VIABLE. El proyecto que se propone para una obra pública que se pretende ejecutar en una zona territorial con Uso de Suelo de Conservación (PGOEDF) con zonificación (PE), para lo cual requieren previa Autorización en Materia de Impacto Ambiental expedida por la Dirección General de Medio Ambiente de la Secretaría del Medio Ambiente. Lo establece el artículo 6 del Reglamento de Medio Ambiente y Riesgo, mediante la presentación de un Estudio de Impacto Ambiental para la Evaluación de la misma dependencia, en términos del Artículo 44 y 46 de la Ley Ambiental de Protección de la Tierra en el Distrito Federal. Además de lo anterior, el Lineamiento Generales para el Uso del Suelo de Conservación de los Recursos Naturales del Distrito Federal General de Ordenamiento Ecológico establece que las obras o actividades que se pretenden realizar no tendrán un Uso Habitacional.
131	IECM/DD14/0184	12-016	BOSQUES DEL PEDREGAL	Obras y servicios	CONSTRUCCIÓN DEL CENTRO DE SALUD EN 2 ETAPA PARA LA COLONIA	IMPLEMENTACIÓN, CONSTRUCCIÓN Y OBRA DEL CENTRO DE SALUD TIERRA Y LIBERTAD DE LA COLONIA BOSQUES DEL PEDREGAL EN SU SEGUNDA ETAPA	AHUEHUETES, SABINOS Y GUAYACANES	VIABLE. MANUAL ADMINISTRATIVO DEL ÓRGANO POLÍTICO-ADMINISTRATIVO EN TALPAN CON NÚMERO DE REGISTRO MA-05/230317-OPA-TLP-24/011015, Reglamento Interior de la Administración Pública del Distrito Federal.	VIABLE. El proyecto que se dictamina para una obra pública que se pretende ejecutar en una zona territorial con Uso de Suelo Urbano (PDDUT), con una zonificación (PE), según el Programa Delegacional de Desarrollo Urbano de Talpan, (identificado como un Mercado, un panteón, plaza, jardín, mercado, hospital, etc.), considerado como un bien de dominio público común propiedad del Gobierno de la Ciudad de México en términos de lo establecido en los artículos 16, fracción I, 16, fracción II y III, 19 de la Ley de Patrimonio y del Servicio Público y que, al tratarse de una obra pública, se ajusta a lo establecido en el artículo 62 fracción VIII de Reglamento de Construcciones para el Distrito Federal.
132	IECM/DD14/0185	12-016	BOSQUES DEL PEDREGAL	Equipamiento urbano	INSTALACIÓN DE TINACOS DE 1100 LITROS EN BOSQUES DEL PEDREGAL EN CALLE SABINO	ADQUISICIÓN DE TINACOS DE UNA CAPACIDAD DE 1100 LITROS PARA EL ABASTECIMIENTO DE AGUA DE LAS FAMILIAS DE LA CALLE SABINO, ENTRE CALLE CAOBA Y ALAMOS	SABINO, CAOBA Y ALAMOS	VIABLE. MANUAL ADMINISTRATIVO DEL ÓRGANO POLÍTICO-ADMINISTRATIVO EN TALPAN CON NÚMERO DE REGISTRO MA-05/230317-OPA-TLP-24/011015, Reglamento Interior de la Administración Pública del Distrito Federal.	VIABLE. El proyecto que se dictamina para una obra pública que se pretende ejecutar en una zona territorial con Uso de Suelo Urbano (PDDUT), con una zonificación (PE), según el Programa Delegacional de Desarrollo Urbano de Talpan, (identificado como un Mercado, un panteón, plaza, jardín, mercado, hospital, etc.), considerado como un bien de dominio público común propiedad del Gobierno de la Ciudad de México en términos de lo establecido en los artículos 16, fracción I, 16, fracción II y III, 19 de la Ley de Patrimonio y del Servicio Público y que, al tratarse de una obra pública, se ajusta a lo establecido en el artículo 62 fracción VIII de Reglamento de Construcciones para el Distrito Federal.



Dirección Distrital 16
Consulta Ciudadana sobre Presupuesto Participativo 2019

Órgano Técnico Colegiado Delegacional en Tlalpan

No.	Folio	Clave	Colonia	Rubro	Proyecto	Descripción	Ubicación	viabilidad física y técnica	Viabilidad legal
1	IECM/DD16/0029	12-103	NARCISO MENDOZA-VILLA COAPA SUPER MANZANA 1 (U HAB)	OBRAS Y SERVICIOS	ÁREA CONFINADA PARA EL CONTROL DE HECE CANINAS	REPRESENTA HIGIENE, CONTROL, BUENA CONVIVENCIA, SALUD, YA QUE HAY UNA POBLACIÓN BASTANTE ALTA DE MASCOTAS ADAPTACIÓN DE SUELO - ORGÁNICO - CONTENEDORES BIODIGESTIVOS Y REJA EN EL CONTORNO	ALTILLO FRENTE SE 6, ENTRE ACEQUIA Y MIRAMONTES	VIABLE. Ley Ambiental de Protección a la Tierra en el Distrito Federal Distrito Federal; Programa Delegacional de Desarrollo Urbano para la Delegación Tlalpan, publicado en la Gaceta Oficial del Distrito Federal el 13 de agosto de 2010.	VIABLE. H2/40/MB. Ley Ambiental de Protección a en el Distrito Federal Distrito Federal; Delegacional de Desarrollo Urbano para la De Tlalpan, publicado en la Gaceta Oficial del Distrito Fe 13 de agosto de 2010.
2	IECM/DD16/0059	12-093	COAPA-VILLA CUEMANCO	Infraestructura	ALUMBRADO PARA TODO EL PARQUE DE U.H. CUEMANCO	ALUMBRAR EL PARQUE CON POSTES QUE USEN ENERGÍA SOLAR, PARA ELLO SE OCUPARA 12 POSTES UBICADOS EN TODO EL PARQUE, DE FORMA QUE NINGÚN ÁREA QUEDE SIN ILUMINACIÓN, ESTO AYUDARÁ A APROVECHAR EL PARQUE EN LA NOCHE.	FRESALES Y U. H. IGNACIO CHAVEZ AL LADO DE LA DIRECCIÓN OPERATIVA NO.6	VIABLE. Ley Ambiental de Protección a la Tierra en el Distrito Federal Distrito Federal; Programa Delegacional de Desarrollo Urbano para la Delegación Tlalpan, publicado en la Gaceta Oficial del Distrito Federal el 13 de agosto de 2010.	VIABLE. El proyecto que se dictamina para con pretende ejecutar en una zona territorial con Uso Urbano (PDDUT), con una zonificación (EA), s Programa Delegacional de Desarrollo (identificad un parque), considerado como un bien de dominio de uso común propiedad del Gobierno de la Ci México, en términos de lo establecido en los artícu 3, 4 fracción I, 16, fracción II y III, 19 de la Ley de F Patrimonial y del Servicio Público y que, al tratarse obra pública, se ajusta a lo establecido en el art fracción VIII de Reglamento de Construcciones Distrito Federal.
3	IECM/DD16/0060	12-107	NARCISO MENDOZA-VILLA COAPA SUPER MANZANA 7 (U HAB)	Obras y servicios	LUZ Y SOMBRA TECHADO DE CANCHA DE BASQUETBALL.	INSTALACIÓN DE TECHO EN LAS CANCHAS DE BASQUETBALL QUE TENEMOS EN NUESTRA MANZANA.	ENTRE EDIFICIO 68 DE GARITAS 78 DE TEJA ATRÁS DEL 17 DE AVENIDA TORREÓN, A UN COSTADO DE LA BIBLIOTECA Y LA ESCUELA.	VIABLE. Ley Ambiental de Protección a la Tierra en el Distrito Federal Distrito Federal; Programa Delegacional de Desarrollo Urbano para la Delegación Tlalpan, publicado en la Gaceta Oficial del Distrito Federal el 13 de agosto de 2010.	VIABLE. El proyecto que se dictamina para con pretende ejecutar en una zona territorial con Uso Urbano (PDDUT), con una zonificación (EA), s Programa Delegacional de Desarrollo (identificad un parque), considerado como un bien de dominio de uso común propiedad del Gobierno de la Ci México, en términos de lo establecido en los artícu 3, 4 fracción I, 16, fracción II y III, 19 de la Ley de F Patrimonial y del Servicio Público y que, al tratarse obra pública, se ajusta a lo establecido en el art fracción VIII de Reglamento de Construcciones Distrito Federal.
4	IECM/DD16/0061	12-107	NARCISO MENDOZA-VILLA COAPA SUPER MANZANA 7 (U HAB)	Infraestructura	REGENERACIÓN DEL ESPACIO PÚBLICO RECREATIVO DE LA SUPER MANZANA 7.	EL PROYECTO CONSISTE EN INTERVENIR EL ESPACIO PÚBLICO CON EL FIN DE UN MEJOR APROVECHAMIENTO DE SUS DIFERENTES ÁREAS, SE PROPONE HACER UNA PISTA ALREDEDOR DEL ÁREA VERDE PARA TROTAR O CAMINAR, REMOVER LOS JUEGOS DE PIEDRA Y DE METAL YA QUE ESTÁN DETERIORADOS PARA REMPLAZARLOS POR UN PLAY GROUND NOVEDOSO. ESTA ZONA TENDRÁ UN PAVIMENTO ESPECIAL DE GOMA PARA HACER LA ZONA MAS SEGURA, TODOS LOS ÁRBOLES SE RESPETARÁN.	AL INTERIOR DE LA SUPER MANZANA 7 ENTRE ACOXPA Y TROJE Y TORREÓN Y MIRAMONTES.	VIABLE. Ley Ambiental de Protección a la Tierra en el Distrito Federal Distrito Federal; Programa Delegacional de Desarrollo Urbano para la Delegación Tlalpan, publicado en la Gaceta Oficial del Distrito Federal el 13 de agosto de 2010.	VIABLE. El proyecto que se dictamina para con pretende ejecutar en una zona territorial con Uso Urbano (PDDUT), con una zonificación (EA), s Programa Delegacional de Desarrollo (identificad un parque), considerado como un bien de dominio de uso común propiedad del Gobierno de la Ci México, en términos de lo establecido en los artícu 3, 4 fracción I, 16, fracción II y III, 19 de la Ley de F Patrimonial y del Servicio Público y que, al tratarse obra pública, se ajusta a lo establecido en el art fracción VIII de Reglamento de Construcciones Distrito Federal.

5	IECM/DD16/0062	12-103	NARCISO MENDOZA-VILLA COAPA SUPER MANZANA 1 (U HAB)	Infraestructura	FACHADA ESTACIONAMIENTO DELIMITACIÓN CAJONES, AVENIDA SILOS Y ANDADORES	SOLICITAR PINTURA VINÍLICA PARA DETALLAR CAJONES DE ESTACIONAMIENTO DE TODA LA SUPER MANZANA 1 (HASTA DONDE ALCANCE), ASÍ COMO MANO DE OBRA.	ENTRE CALLE ANDADOR 2 DEL CAPORAL CALLE AVENIDA SILOS Y ANDADOR 6TO. DIVISIÓN DEL NORTE	VIABLE. Ley Ambiental de Protección a la Tierra en el Distrito Federal Distrito Federal; Programa Delegacional de Desarrollo Urbano para la Delegación Tlalpan, publicado en la Gaceta Oficial del Distrito Federal el 13 de agosto de 2010.	VIABLE. El proyecto que se dictamina para con pretende ejecutar en una zona territorial con Uso Urbano (PDDUT), con una zonificación (H2/40/MB) Programa Delegacional de Desarrollo Urbano de considerado como un bien de dominio público común propiedad del Gobierno de la Ciudad de Mé términos de lo establecido en los artículos 1, 2, 3, 4 I, 16, fracción I, 19 y 20 fracción I, III y IV de la Régimen Patrimonial y del Servicio Público y tratarse de una obra pública, se ajusta a lo estableci artículo 62 fracción VIII de Reglamento de Construc para el Distrito Federal.
6	IECM/DD16/0063	12-160	SAN PEDRO MARTIR (PBLO)	Prevención del delito	LUMINARIA EN CALLE DEL ROSAL Y CLAVEL SUR	COLOCACIÓN DE POSTES LUMINARIOS EN CALLE CLAVEL SUR Y DEL ROSAL	S DE MAYO, AZUCENA Y DILIGENCIAS, SOBRE LA CALLE DEL ROSAL Y CLAVEL	VIABLE. Ley Ambiental de Protección a la Tierra en el Distrito Federal Distrito Federal; Programa Delegacional de Desarrollo Urbano para la Delegación Tlalpan, publicado en la Gaceta Oficial del Distrito Federal el 13 de agosto de 2010.	VIABLE. El proyecto que se dictamina para con pretende ejecutar en una zona territorial con Uso Urbano (PDDUT), con una zonificación (H)se Programa Delegacional de Desarrollo Urbano de considerado como un bien de dominio público común propiedad del Gobierno de la Ciudad de Mé términos de lo establecido en los artículos 1, 2, 3, 4 I, 16, fracción I, 19 y 20 fracción I, III y IV de la Régimen Patrimonial y del Servicio Público y tratarse de una obra pública, se ajusta a lo estableci artículo 62 fracción VIII de Reglamento de Construc para el Distrito Federal.
7	IECM/DD16/0064	12-161	SANTA URSULA XITLA	Prevención del delito	CÁMARAS DE VIGILANCIA DE CIRCUITO CERRADO, CALLE ABASOLO Y CUAUHTÉMOC ENTRE CAMINO A SANTA Y CALLE ALJIBE	SE REQUIEREN ESTAS CÁMARAS YA QUE HAY ROBO A TRANSEÚNTES, RIÑAS, VENTA DE DROGAS Y ASALTOS. EN LA CALLE DE MARIANO ABASOLO Y CALLE DE CUAUHTÉMOC ENTRE CAMINO A SANTA URSULA XITLA Y CALLE ALJIBE.	CAMINO A SANTA URSULA Y CALLE ALJIBE	VIABLE. Ley Ambiental de Protección a la Tierra en el Distrito Federal Distrito Federal; Programa Delegacional de Desarrollo Urbano para la Delegación Tlalpan, publicado en la Gaceta Oficial del Distrito Federal el 13 de agosto de 2010.	VIABLE. Conducido a cámaras de circuito conectadas a un centro de grabación operado ciudadanía, con el objetivo de aportar pruebas en c investigación de ilícitos; lo anterior, debido a q cámaras de seguridad son competencia de la SSP, y autoriza a los particulares a acceder a la plataform cámaras, ni permite la incorporación de otro t equipos; de conformidad con el decreto de fecha junio del 2009, mismo que establece que la coord del sistema de cámaras de seguridad es una atribuc CENTRO DE COMANDO, CONTROL, COM COMUNICACIONES Y CONTACTO CIUDADANO CIUDAD DE MÉXICO.
8	IECM/DD16/0065	12-110	NUEVO RENACIMIENTO DE AXALCO	Actividades culturales	ALEGRANDO TU COLONIA / ALEGRANDO MI COLONIA / ALEGRA TU COLONIA	CONCIERTOS PARA JÓVENES, ADULTOS, NIÑOS. BALLET FOLCLÓRICO. MAESTROS DE DANZA FOLCLÓRICA.	CANCHA DE BASQUET AXALCO, ARENA VOLCÁNICA ENTRE AGUA Y LLUVIA	VIABLE. Ley Ambiental de Protección a la Tierra en el Distrito Federal Distrito Federal; Programa Delegacional de Desarrollo Urbano para la Delegación Tlalpan, publicado en la Gaceta Oficial del Distrito Federal el 13 de agosto de 2010.	VIABLE. Ley Ambiental de Protección a la Tierra Distrito Federal Distrito Federal; Programa Delegaci Desarrollo Urbano para la Delegación Tlalpan, public la Gaceta Oficial del Distrito Federal el 13 de ago 2010.

9	IECM/DD16/0066	12-177	TLALPAN CENTRO	Obras y servicios	ALCANTARILLAS EN ESTACIÓN METROBÚS LA JOYA.	SE TRATA DE COLOCAR ALCANTARILLAS (COLADERAS) EN LA ESTACIÓN DEL METROBÚS LA JOYA, DONDE CON CADA TEMPORADA DE LLUVIAS NO ES POSIBLE EL PASO DE NINGUNO DE LOS DOS SENTIDOS AFECTANDO EL PASO DE MUCHA GENTE, AUTOS Y LOS MISMOS VECINOS DE LA COLONIA.	ENTRE CALLEJÓN SAN MARCOS Y CONGRESO, FRENTE A PLAZA CASTILLO, INSURGENTES SUR, FRENTE A PLAZA CASTILLO	VIABLE. Ley Ambiental de Protección a la Tierra en el Distrito Federal Distrito Federal; Programa Delegacional de Desarrollo Urbano para la Delegación Tlalpan, publicado en la Gaceta Oficial del Distrito Federal el 13 de agosto de 2010.	VIABLE. El proyecto que se dictamina para construir pretende ejecutar en una zona territorial con Uso de Suelo Urbano (PDDUT), con una zonificación (HC), identificado dentro de un área de la vía pública para el Programa Delegacional de Desarrollo Urbano de la Ciudad de México, considerado como un bien de dominio público común propiedad del Gobierno de la Ciudad de México, en términos de lo establecido en los artículos 1, 2, 3, 4, 16, fracción I, 19 y 20 fracción I, III y IV de la Ley de Régimen Patrimonial y del Servicio Público y al tratarse de una obra pública, se ajusta a lo establecido en el artículo 62 fracción VIII de Reglamento de Construcciones para el Distrito Federal. Por ser una vía primaria se requiere autorización de la Secretaría de Obras y Servicios.
10	IECM/DD16/0067	12-017	CALVARIO CAMISETAS	Equipamiento urbano	INSTALACIÓN DE JUEGOS DE PLÁSTICO JUNTO A LA CANCHA DE BASQUET EN LA COLONIA CALVARIO CAMISETAS	ADQUISICIÓN E INSTALACIÓN DE JUEGOS INFANTILES DE PLÁSTICO EN EL ÁREA VERDE QUE SE ENCUENTRA JUNTO A LA CANCHA DE BASQUET Y EL ANDADOR DE LA TURBINA.	ANDADOR CAMISETAS, CALZADA FUENTES BROTANTES, ANDADOR DE LA TURBINA Y CALLE LA FAMA JUNTO A LA CANCHA DE BASQUET Y ANDADOR DE LA TURBINA	VIABLE. Ley Ambiental de Protección a la Tierra en el Distrito Federal Distrito Federal; Programa Delegacional de Desarrollo Urbano para la Delegación Tlalpan, publicado en la Gaceta Oficial del Distrito Federal el 13 de agosto de 2010.	VIABLE. El proyecto que se dictamina para construir pretende ejecutar en una zona territorial con Uso de Suelo Urbano (PDDUT), con una zonificación (AV), se identificado dentro de un área de la vía pública para el Programa Delegacional de Desarrollo Urbano de la Ciudad de México, considerado como un bien de dominio público común propiedad del Gobierno de la Ciudad de México, en términos de lo establecido en los artículos 1, 2, 3, 4, 16, fracción I, 19 y 20 fracción I, III y IV de la Ley de Régimen Patrimonial y del Servicio Público y que, al tratarse de una obra pública, se ajusta a lo establecido en el artículo 62 fracción VIII de Reglamento de Construcciones para el Distrito Federal.
11	IECM/DD16/0068	12-017	CALVARIO CAMISETAS	Equipamiento urbano	40 CALENTADORES SOLARES PARA LA COLONIA CALVARIO CAMISETAS	LA ADQUISICIÓN E INSTALACIÓN DE 40 CALENTADORES SOLARES EN LA COLONIA CALVARIO CAMISETAS Y QUE EN ASAMBLEA CIUDADANA SERÁN REPARTIDOS MEDIANTE UN SORTEO EN AQUELLOS CIUDADANOS RESIDENTES INTERESADOS EN UN CALENTADOR SOLAR.	PRIVADA FUENTES BROTANTES, CALZADA FUENTES BROTANTES, 2º ANDADOR CAMISETAS, CAMINO VIEJO FUENTES BROTANTES, LA FAMA, Y CALLE CAMISETAS	VIABLE. Ley Ambiental de Protección a la Tierra en el Distrito Federal Distrito Federal; Programa Delegacional de Desarrollo Urbano para la Delegación Tlalpan, publicado en la Gaceta Oficial del Distrito Federal el 13 de agosto de 2010.	VIABLE. El proyecto que se dictamina para construir pretende ejecutar en una zona territorial con Uso de Suelo Urbano (PDDUT), con una zonificación (H3/40)/ME, identificado dentro de un área de la vía pública para el Programa Delegacional de Desarrollo Urbano de la Ciudad de México, considerado como un bien de dominio público común propiedad del Gobierno de la Ciudad de México, en términos de lo establecido en los artículos 1, 2, 3, 4, 16, fracción I, 19 y 20 fracción I, III y IV de la Ley de Régimen Patrimonial y del Servicio Público y al tratarse de una obra pública, se ajusta a lo establecido en el artículo 62 fracción VIII de Reglamento de Construcciones para el Distrito Federal.
12	IECM/DD16/0069	12-017	CALVARIO CAMISETAS	Prevención del delito	ADQUISICIÓN E INSTALACIÓN DE 8 CÁMARAS DE CIRCUITO CERRADO DE TELEVISIÓN EN LA COLONIA CALVARIO CAMISETAS	ADQUISICIÓN E INSTALACIÓN DE 8 CÁMARAS DE CIRCUITO CERRADO DE TELEVISIÓN, DISTRIBUIDAS EN LA COLONIA CALVARIO CAMISETAS DE LA SIGUIENTE FORMA: 3 CÁMARAS EN LA CALLE CAMISETAS; 3 CÁMARAS EN CALLE LA FAMA; 1 CÁMARA EN CALZADA FUENTES BROTANTES Y 1 EN ANDADOR CAMISETAS	AYUNTAMIENTO, AVENIDA INSURGENTES, SOR JUANA INÉS DE LA CRUZ, CALLE CAMISETAS, CALLE LA FAMA, CALZADA FUENTES BROTANTES, ANDADOR CAMISETAS	VIABLE. Ley Ambiental de Protección a la Tierra en el Distrito Federal Distrito Federal; Programa Delegacional de Desarrollo Urbano para la Delegación Tlalpan, publicado en la Gaceta Oficial del Distrito Federal el 13 de agosto de 2010.	VIABLE. Condicionado a cámaras de circuito conectadas a un centro de grabación operado por la ciudadanía, con el objetivo de aportar pruebas en la investigación de ilícitos; lo anterior, debido a que las cámaras de seguridad son competencia de la SSP, y autoriza a los particulares a acceder a la plataforma de cámaras, ni permite la incorporación de otros equipos, de conformidad con el decreto de fecha 16 de junio del 2009, mismo que establece que la coordinación del sistema de cámaras de seguridad es una atribución del CENTRO DE COMANDO, CONTROL, COORDINACIÓN Y CONTACTO CIUDADANO DE LA CIUDAD DE MÉXICO.

13	IECM/DD16/0070	12-017	CALVARIO CAMISETAS	Infraestructura	SUSTITUCIÓN DE LAS ACTUALES LUMINARIAS POR LUMINARIAS DE PANEL SOLAR EN LA COLONIA CALVARIO CAMISETAS	ADQUISICIÓN E INSTALACIÓN DE LUMINARIAS CON PANEL SOLAR PARA LA SUSTITUCIÓN DE LAS ACTUALES LUMINARIAS QUE HAY EN LA COLONIA CALVARIO CAMISETAS, EMPEZANDO SU INSTALACIÓN EN CALLE SOR JUANA INÉS DE LA CRUZ ESQUINA CAMISETAS, CONTINUANDO HASTA FUENTES BROTTANTES Y AL ALCANCE DEL PRESUPUESTAL EN 2DO ANDADOR CAMISETAS Y ANDADOR TURBINA.	CALLE CAMISETAS, CALLE LA FAMA, CALZADA FUENTES BROTTANTES, 2DO ANDADOR CAMISETAS Y ANDADOR LA TURBINA E INSURGENTES	VIABLE. Ley Ambiental de Protección a la Tierra en el Distrito Federal Distrito Federal; Programa Delegacional de Desarrollo Urbano para la Delegación Tlalpan, publicado en la Gaceta Oficial del Distrito Federal el 13 de agosto de 2010.	VIABLE. El proyecto que se dictamina para considerarse como un bien de dominio público de uso común propiedad del Gobierno de la Ciudad de México, en términos de lo establecido en los artículos 1, 2, 3, 4 fracción I, 16, fracción I, 19 y 20 fracción I, III y IV de la Ley de Régimen Patrimonial y del Servicio Público y que, al tratarse de una obra pública, se ajusta a lo establecido en el artículo 62 fracción VIII de Reglamento de Construcciones para el Distrito Federal.
14	IECM/DD16/0071	12-180	TORIELLO GUERRA	Infraestructura	ENCARPETADO DEL CALLEJÓN TETITLA (ASFALTAR) -VER ANEXO-	ENCARPETADO DEL CALLEJÓN TETITLA DESDE SU INICIO; EN LA CALLE DE TETITLA Y HASTA CRUZ VERDE, (ANEXO LOCALIZACIÓN) CALLEJÓN MÁS QUE CENTENARIO, EMBLEMÁTICO DE NUESTRA COLONIA, CLÁSICO DE LOS AÑOS 1880, ANGOSTO Y EMPEDRADO, QUE POR LAS EXCAVACIONES DEL AGUA, POR DRENAJE, POR GAS, LA FALTA DE MANTENIMIENTO POR TANTOS AÑOS, EL PASO CONSTANTE DE AUTOS, LO TIENEN DESTRUIDO, HACIENDO MUY DIFÍCIL TRANSITAR POR ÉL POR ADULTOS MAYORES CON BASTÓN O SILLA DE RUEDAS.	CALLEJÓN TETITLA ENTRE CALLE TETITLA Y CRUZ VERDE	VIABLE. Ley Ambiental de Protección a la Tierra en el Distrito Federal Distrito Federal; Programa Delegacional de Desarrollo Urbano para la Delegación Tlalpan, publicado en la Gaceta Oficial del Distrito Federal el 13 de agosto de 2010.	VIABLE. El proyecto que se dictamina para considerarse como un bien de dominio público de uso común propiedad del Gobierno de la Ciudad de México, en términos de lo establecido en los artículos 1, 2, 3, 4 fracción I, 16, fracción I, 19 y 20 fracción I, III y IV de la Ley de Régimen Patrimonial y del Servicio Público y que, al tratarse de una obra pública, se ajusta a lo establecido en el artículo 62 fracción VIII de Reglamento de Construcciones para el Distrito Federal.
15	IECM/DD16/0072	12-204	ZAPOTE LUIS DONALDO COLUSIO (U HAB)	Infraestructura	LUZ EN LA CALLE ZAPOTE	TRES LUMINARIAS LED DE LUZ BLANCA EN LA CALLE ZAPOTE PRINCIPALMENTE FRENTE A LA SECUNDARIA, UNA MÁS A LA MITAD DE LA CALLE Y LA OTRA EN LA ENTRADA DE LA UNIDAD HABITACIONAL DEL ZAPOTE.	AVENIDA SAN FERNANDO Y ANDADOR SIN NOMBRE EN LA CALLE ZAPOTE, EN LA ENTRADA DE LA UNIDAD HABITACIONAL FRENTE A LA SECUNDARIA 155 Y EN MEDIO DE LA CALLE	VIABLE. Ley Ambiental de Protección a la Tierra en el Distrito Federal Distrito Federal; Programa Delegacional de Desarrollo Urbano para la Delegación Tlalpan, publicado en la Gaceta Oficial del Distrito Federal el 13 de agosto de 2010.	VIABLE. El proyecto que se dictamina para considerarse como un bien de dominio público de uso común propiedad del Gobierno de la Ciudad de México, en términos de lo establecido en los artículos 1, 2, 3, 4 fracción I, 16, fracción I, 19 y 20 fracción I, III y IV de la Ley de Régimen Patrimonial y del Servicio Público y que, al tratarse de una obra pública, se ajusta a lo establecido en el artículo 62 fracción VIII de Reglamento de Construcciones para el Distrito Federal.
16	IECM/DD16/0073	12-027	CONJUNTO URBANO CUERMANCO (U HAB)	Actividades deportivas	TERMINAR EL BARDEADO DE LA CANCHA DE BASQUET BALL TECHADA, PARA TENER EL LUGAR SEGURO PARA LOS PEQUEÑOS DE LA UNIDAD, CUANDO HAY CONTINGENCIA AMBIENT	EN ESTA ÁREA SE IMPARTEN CLASES DE ZUMBA, BOX, YOGA, BASQUET BALL, ESTA CANCHA SE ENCUENTRA FRENTE A LA ESCUELA A LA MITAD DE LA UNIDAD, YA QUE CON EL PRESUPUESTO PARTICIPATIVO ANTEPASADO SE RECUPERÓ ESA ÁREA CON EL TECHADO Y CAMBIO DE CANASTAS, LAS BARDAS SERÍAN UN PROYECTO DE CONTINUIDAD, SE PIDE SEAN DE TABIQUE Y CEMENTO, YA QUE ASÍ NOS RECOMENDARON LA ÚLTIMA VEZ POR DURABILIDAD.	AVENIDA PERIFÉRICO Y CALZADA DEL HUESO, DENTRO DE LA UNIDAD HABITACIONAL A LA MITAD DE ELLA, FRENTE A LA ESCUELA	VIABLE. Ley Ambiental de Protección a la Tierra en el Distrito Federal Distrito Federal; Programa Delegacional de Desarrollo Urbano para la Delegación Tlalpan, publicado en la Gaceta Oficial del Distrito Federal el 13 de agosto de 2010.	VIABLE. El proyecto que se dictamina para considerarse como un bien de dominio público de uso común propiedad del Gobierno de la Ciudad de México, en términos de lo establecido en los artículos 1, 2, 3, 4 fracción I, 16, fracción I, 19 y 20 fracción I, III y IV de la Ley de Régimen Patrimonial y del Servicio Público y que, al tratarse de una obra pública, se ajusta a lo establecido en el artículo 62 fracción VIII de Reglamento de Construcciones para el Distrito Federal.

17	IECM/DD16/0074	12-220	ISIDRO FABELA II (ORIENTE)	Prevención del delito	ALARMAS VECINALES EN LA 11 ORIENTE	PONER ALARMAS DE SEGURIDAD DESDE AVENIDA PERIFÉRICO HASTA LA CALLE BENITO JUAREZ, SOBRE LA CALLE 11 ORIENTE, DONDE SEA TÉCNICAMENTE VIABLE.	CALLE 11 ORIENTE, ENTRE PERIFÉRICO Y BENITO JUAREZ	VIABLE. Ley Ambiental de Protección a la Tierra en el Distrito Federal Distrito Federal; Programa Delegacional de Desarrollo Urbano para la Delegación Tlalpan, publicado en la Gaceta Oficial del Distrito Federal el 13 de agosto de 2010.	VIABLE. El proyecto que se dictamina para conpretende ejecutar en una zona territorial con Uso Urbano (PDDUT), con una zonificación (H3/40/MB) identificado dentro de un área de la vía pública Programa Delegacional de Desarrollo Urbano de considerado como un bien de dominio público común propiedad del Gobierno de la Ciudad de México, en términos de lo establecido en los artículos 1, 2, 3, 4, 16, fracción I, 19 y 20 fracción I, III y IV de la Ley de Régimen Patrimonial y del Servicio Público y tratarse de una obra pública, se ajusta a lo establecido en el artículo 62 fracción VIII de Reglamento de Construcciones para el Distrito Federal.
18	IECM/DD16/0075	12-221	PEDREGAL DE STA URSULA XITLA	Infraestructura	COLOCAR LOZA (TECHO) Y PISO EN EL PREDIO UBICADO EN LA CALLE ZAPOTECOS MANZANA 46 LOTE 4, PEDREGAL DE SANTA URSULA XITLA	QUEREMOS QUE SE CONSTRUYA LA LOZA (TECHO) Y EL PISO DE LA PLANTA BAJA, PARA PODER REALIZAR ACTIVIDADES CULTURALES, MANUALES, INFORMATIVAS DE SERVICIO PARA TODA LA POBLACIÓN DE LA COLONIA, EL MATERIAL REQUERIDO ES CEMENTO, CAL, VARILLAS, GRAVA, ARENA, ALAMBRÓN, ETC.; ESTO SERÍA EN PEDREGAL DE SANTA URSULA XITLA CALLE ZAPOTECOS MANZANA 46 LOTE 4 ESQUINA CALLE MARICRUZ	CALLE LAGUNEROS, ESQUINA CALLE MARICRUZ, CALLE ZAPOTECOS, JUNTO A LA LECHERIA LICONSA	VIABLE. Ley Ambiental de Protección a la Tierra en el Distrito Federal Distrito Federal; Programa Delegacional de Desarrollo Urbano para la Delegación Tlalpan, publicado en la Gaceta Oficial del Distrito Federal el 13 de agosto de 2010.	VIABLE. El proyecto que se dictamina para conpretende ejecutar en una zona territorial con Uso Urbano (PDDUT), con una zonificación (EA), identificado dentro de un área de la vía pública según el Programa Delegacional de Desarrollo Urbano de Tlalpan, como un bien de dominio público de uso común propiedad del Gobierno de la Ciudad de México, en términos de lo establecido en los artículos 1, 2, 3, 4 fracción I, 16, I, 19 y 20 fracción I, III y IV de la Ley de Régimen Patrimonial y del Servicio Público y que, al tratarse de una obra pública, se ajusta a lo establecido en el artículo 62 fracción VIII de Reglamento de Construcciones para el Distrito Federal.
19	IECM/DD16/0076	12-060	ISIDRO FABELA I (PONIENTE)	Obras y servicios	ILUMINACIÓN EN CALLES CERRADAS.	COLOCACIÓN DE LUMINARIAS EN CALLES CERRADAS.	CALLE ZAPOTE ENTRE PIEDRA IMÁN Y PIEDRA FILOSOFAL CERRADA MOLINO Y CERRADA PONIENTE.	VIABLE. Ley Ambiental de Protección a la Tierra en el Distrito Federal Distrito Federal; Programa Delegacional de Desarrollo Urbano para la Delegación Tlalpan, publicado en la Gaceta Oficial del Distrito Federal el 13 de agosto de 2010.	VIABLE. El proyecto que se dictamina para conpretende ejecutar en una zona territorial con Uso Urbano (PDDUT), con una zonificación (H3/40/MB) identificado dentro de un área de la vía pública Programa Delegacional de Desarrollo Urbano de considerado como un bien de dominio público común propiedad del Gobierno de la Ciudad de México, en términos de lo establecido en los artículos 1, 2, 3, 4, 16, fracción I, 19 y 20 fracción I, III y IV de la Ley de Régimen Patrimonial y del Servicio Público y tratarse de una obra pública, se ajusta a lo establecido en el artículo 62 fracción VIII de Reglamento de Construcciones para el Distrito Federal.
20	IECM/DD16/0077	12-204	ZAPOTE-LUIS DONALDO COLOSIO (U HABS)	Prevención del delito	ALARMAS VECINALES	COLOCAR A LOS ALREDEDORES DE LA UNIDAD HABITACIONAL, ALARMAS VECINALES.	CALLE ZAPOTE Y ANDADOR DE LA UNIDAD HABITACIONAL ZAPOTE II	VIABLE. Ley Ambiental de Protección a la Tierra en el Distrito Federal Distrito Federal; Programa Delegacional de Desarrollo Urbano para la Delegación Tlalpan, publicado en la Gaceta Oficial del Distrito Federal el 13 de agosto de 2010.	VIABLE. El proyecto que se dictamina para conpretende ejecutar en una zona territorial con Uso Urbano (PDDUT), con una zonificación (H3/40/MB) identificado dentro de un área de la vía pública Programa Delegacional de Desarrollo Urbano de considerado como un bien de dominio público común propiedad del Gobierno de la Ciudad de México, en términos de lo establecido en los artículos 1, 2, 3, 4, 16, fracción I, 19 y 20 fracción I, III y IV de la Ley de Régimen Patrimonial y del Servicio Público y tratarse de una obra pública, se ajusta a lo establecido en el artículo 62 fracción VIII de Reglamento de Construcciones para el Distrito Federal.

21	IECM/DD16/0078	12-204	ZAPOTE-LUIS DONALDO COLOSIO (U HAB5)	Actividades recreativas	JUEGOS INFANTILES EN LUIS DONALDO COLOSIO	COLOCACIÓN DE JUEGOS INFANTILES DENTRO DE LA UNIDAD HABITACIONAL, EN EL ÁREA DEL ESTACIONAMIENTO.	DENTRO DE LA UNIDAD LUIS DONALDO COLOSIO E INSURGENTES SUR	VIABLE. Ley Ambiental de Protección a la Tierra en el Distrito Federal Distrito Federal; Programa Delegacional de Desarrollo Urbano para la Delegación Tlalpan, publicado en la Gaceta Oficial del Distrito Federal el 13 de agosto de 2010.	VIABLE. El proyecto que se dictamina para cons pretendende ejecutar en una zona territorial con Uso de Suelo de Conservación (H3/40/B) Urbano (PDDUT), con una zonificación (H3/40/B) espacio donde se prestan Servicios Públicos, cons como un bien de dominio público de uso com tratarse de una obra pública, se ajusta a lo establecido en el artículo 62 fracción VIII de Reglamento de Construcción para el Distrito Federal.
22	IECM/DD16/0079	12-185	VALLE VERDE	Infraestructura	FACHADAS Y PINTURA DE CASAS DE LA COLONIA VALLE	APLICAR PINTURA EN LAS FACHADAS DE LAS CASAS QUE MAS LO NECESITAN.	CALLE CEDROS Y EL CERRITO, FRESNOS, CIPRESSES Y SAUCES.	VIABLE. Ley Ambiental de Protección a la Tierra en el Distrito Federal Distrito Federal; Programa Delegacional de Desarrollo Urbano para la Delegación Tlalpan, publicado en la Gaceta Oficial del Distrito Federal el 13 de agosto de 2010.	VIABLE. El proyecto que se propone para c ciudadana se pretende ejecutar en una zona territorio de Uso de Suelo de Conservación (PGOEDF), co zonificación (RE), para lo cual requieren previam Autorización en Materia de Impacto Ambiental e por la Dirección General de Regulación Ambiental Secretaría del Medio Ambiente, como lo establ artículo 6 del Reglamento de Impacto Ambiental y mediante la presentación de un Estudio de l Ambiental para la Evaluación por parte de la dependencia, en términos del Artículo 44 y 46 de l Ambiental de Protección a la Tierra en el Distrito l Además de lo anterior los Lineamientos Generales Uso del Suelo y la Conservación de los Recursos Na del Programa General de Ordenamiento Ec Programe establece que las obras o actividades pretendan realizar no tendrán un Uso Habitacional.
23	IECM/DD16/0080	12-185	VALLE VERDE	Actividades recreativas	CURSOS Y ACTIVIDADES RECREATIVAS PARA ADULTO MAYOR	PROPORCIONAR INSTRUCTORES PARA IMPARTIR CURSOS, TALLERES Y ACTIVIDADES RECREATIVAS PARA ADULTOS, ASÍ COMO ORGANIZAR SALIDAS RECREATIVAS DENTRO DE LA CIUDAD EN EL CENTRO COMUNITARIO DE VALLE VERDE.	CALLES SAUCES, JACARANDAS Y COLORINES A UN COSTADO DE LA CASA DE SALUD	VIABLE. Ley Ambiental de protección a la Tierra en el Distrito Federal Distrito Federal; Programa Delegacional de Desarrollo Urbano para la Delegación Tlalpan, publicado en la Gaceta Oficial del Distrito Federal el 13 de agosto de 2010.	VIABLE. Ley Ambiental de Protección a la Tierra en el Distrito Federal Distrito Federal; Programa Delegaci Desarrollo Urbano para la Delegación Tlalpan, public la Gaceta Oficial del Distrito Federal el 13 de ago 2010.
24	IECM/DD16/0081	12-159	SAN PEDRO APOSTOL (BARR)	Obras y servicios	REENCARPETADO CALLE TLECOATE	REPARACIÓN DE LA CALLE SAYUL A TLALAYOTE, CONTINUANDO LO QUE YA ESTÁ REPARADO EN LA CALLE TLECOATE.	CALLE TLECOATE DESDE SAYUL A TLALAYOTE.	VIABLE. Ley Ambiental de Protección a la Tierra en el Distrito Federal Distrito Federal; Programa Delegacional de Desarrollo Urbano para la Delegación Tlalpan, publicado en la Gaceta Oficial del Distrito Federal el 13 de agosto de 2010.	VIABLE. El proyecto que se dictamina para cons pretende ejecutar en una zona territorial con Uso de Suelo de Conservación (H3/40/B) Urbano (PDDUT), con una zonificación (H3/40/B) identificado dentro de un área de la vía pública se considerado como un bien de dominio público común propiedad del Gobierno de la Ciudad de México en términos de lo establecido en los artículos 1, 2, 3, 4 fr I, 16, fracción I, 19 y 20 fracción I, III y IV de la Régimen Patrimonial y del Servicio Público y q tratarse de una obra pública, se ajusta a lo establecido en el artículo 62 fracción VIII de Reglamento de Construcción para el Distrito Federal.
25	IECM/DD16/0082	12-018	CANTERA PUENTE DE PIEDRA	Infraestructura	MEJORAMIENTO DE LOS ACCESOS A LA COLONIA (MEJORAR ESCALERAS Y PONER RAMPAS PARA PERSONAS CON DISCAPACIDAD) CALLE TEGUA ESCALERAS Y RAMPAS	EL ACCESO UBICADO EN TEGUA Y ALCALZALA ES UNO DE LOS ACCESOS MÁS IMPORTANTES DE LA COLONIA YA QUE ES LA ENTRADA POR PERIFÉRICO SUR. SE NECESITA MEJORARLO YA QUE LAS ESCALERAS YA ESTÁN MUY DETERIORADAS Y PUEDEN SER UN PELIGRO MÁS QUE UNA AYUDA, TAMBIÉN FALTAN RAMPAS PARA PERSONAS CON DISCAPACIDAD (YA QUE EXISTEN DOS ACCESOS CON ESCALERAS Y NINGUNO CUENTA CON RAMPAS) ESTO ES IMPORTANTE POR CONSIDERACIÓN E INCLUSIÓN.	CALLE TEGUA, PERIFÉRICO SUR Y ALCALZALA	VIABLE. Ley Ambiental de Protección a la Tierra en el Distrito Federal Distrito Federal; Programa Delegacional de Desarrollo Urbano para la Delegación Tlalpan, publicado en la Gaceta Oficial del Distrito Federal el 13 de agosto de 2010.	VIABLE. El proyecto que se dictamina para cons pretende ejecutar en una zona territorial con Uso de Suelo de Conservación (H3/40/B) Urbano (PDDUT), con una zonificación (H3/40/B) identificado dentro de un área de la vía pública se considerado como un bien de dominio público común propiedad del Gobierno de la Ciudad de México en términos de lo establecido en los artículos 1, 2, 3, 4 fr I, 16, fracción I, 19 y 20 fracción I, III y IV de la Régimen Patrimonial y del Servicio Público y q tratarse de una obra pública, se ajusta a lo establecido en el artículo 62 fracción VIII de Reglamento de Construcción para el Distrito Federal.

26	IECM/DD16/0083	12-168	TENORIOS INFONAVIT 1 Y 2 (U HAB)	Infraestructura	HERRERÍA EN BARANDALES DE EDIFICIOS 2-11-20-26 DE LA UNIDAD TENORIOS 1 Y 2.	REPARAR O CAMBIAR BARANDALES CARCOMIDOS Y OXIDADOS POR EL USO Y PASO DEL TIEMPO LOS CUALES SON UN RIESGO PARA LAS PERSONAS QUE HABITAN LOS PISOS SUPERIORES.	CAÑAVERALES Y CERRADA DON REFUGIO, TENORIOS	VIABLE. Ley Ambiental de Protección a la Tierra en el Distrito Federal Distrito Federal; Programa Delegacional de Desarrollo Urbano para la Delegación Tlalpan, publicado en la Gaceta Oficial del Distrito Federal el 13 de agosto de 2010.	VIABLE. El proyecto que se dictamina para con pretende ejecutar en una zona territorial con Uso Urbano (PDDUT), con una zonificación (H3/30/B), el Programa Delegacional de Desarrollo Urbano de se ajusta a lo establecido en el artículo 62 fracción Reglamento de Construcciones para el Distrito Federal
27	IECM/DD16/0084	12-018	CANTERA PUENTE DE PIEDRA	Prevención del delito	SEGURIDAD COLOCANDO UN MÓDULO DE POLICÍA.	INSTALACIÓN DE UN MÓDULO O ESTACIÓN DE POLICÍA EN LA COLONIA YA QUE HA PROLIFERADO LA DELINCUENCIA. SE PROPONE SE CONSTRUYA EN EL CAMPO QUE SE ENCUENTRA ABANDONADO.	MECACALCO Y CALLE SIN NOMBRE,	VIABLE. Ley Ambiental de Protección a la Tierra en el Distrito Federal Distrito Federal; Programa Delegacional de Desarrollo Urbano para la Delegación Tlalpan, publicado en la Gaceta Oficial del Distrito Federal el 13 de agosto de 2010.	NO VIABLE, no se puede garantizar la operatividad que la asignación de personal de la Secretaría de Seguridad Pública de la CDMX, ya que la misma mediante las de Protección Ciudadana, designan a los elementos de seguridad pública previo estudio de operatividad análisis de índices delictivos que realiza la propia Secretaría
28	IECM/DD16/0085	12-177	TLALPAN CENTRO	Obras y servicios	NO MÁS LAGUNAS EN CALZADA DE TLALPAN	CONSTRUCCIÓN DE POZOS DE ABSORCIÓN DE AGUA PARA ÉPOCAS DE LLUVIA, YA QUE LAS COLADERAS DEL SISTEMA DE DRENAJE SON INSUFICIENTES. SE INUNDA CALZADA DE TLALPAN Y EL CONGESTIONAMIENTO VIAL ES MUY PESADO, LOS VEHÍCULOS TIENEN QUE CIRCULAR POR CALLES ALTERNAS Y LOS PEATONES SON MUY AFECTADOS EN SU TRÁNSITO.	CALZADA DE TLALPAN ENTRE MORELOS Y TEZOQUIPA	NO VIABLE, DEBIDO A QUE EL COEFICIENTE DE PERMEABILIDAD DEL SUELO ES INFERIOR AL MÍNIMO NECESARIO PARA LA CAPTACIÓN Y DESALOJO DEL AGUA PLUVIAL POR ESTE MEDIO.	VIABLE. El proyecto que se dictamina para con pretende ejecutar en una zona territorial con Uso Urbano (PDDUT), con una zonificación (PRO PARCIAL CENTRO DE TLALPAN), identificado dentro de la vía pública según el Programa Delegacional de Desarrollo Urbano de Tlalpan, considerado como de dominio público de uso común propiedad del Gobierno de la Ciudad de México, en términos de lo establecido en los artículos 1, 2, 3, 4 fracción I, 16, fracción I, fracción I, III y IV de la Ley de Régimen Patrimonial Servicio Público y que, al tratarse de una obra pública se ajusta a lo establecido en el artículo 62 fracción Reglamento de Construcciones para el Distrito Federal
29	IECM/DD16/0086	12-133	PUEBLO QUIETO	Equipamiento urbano	CALENTADORES SOLARES PARA LA COLONIA PUEBLO QUIETO.	PONER CALENTADORES SOLARES EN CADA UNA DE LAS CASAS DE LOS HABITANTES DESDE LA CALLE VICENTE GUERRERO HASTA EMILIANO ZAPATA SOBRE LA CALLE MOCTEZUMA Y CALLES ANEXAS DIRECCIÓN HACIA RENATO LEDUC.	CALLE MOCTEZUMA, BENITO JUÁREZ, CUAUHTÉMOC, LÁZARO CÁRDENAS, JOSÉ MARÍA MORELOS, VICENTE GUERRERO Y EMILIANO ZAPATA.	VIABLE. Ley Ambiental de Protección a la Tierra en el Distrito Federal Distrito Federal; Programa Delegacional de Desarrollo Urbano para la Delegación Tlalpan, publicado en la Gaceta Oficial del Distrito Federal el 13 de agosto de 2010.	VIABLE. El proyecto que se dictamina para con pretende ejecutar en una zona territorial con Uso Urbano (PDDUT), con una zonificación (H3/40/B), Programa Delegacional de Desarrollo Urbano de Tlalpan, se ajusta a lo establecido en el artículo 62 fracción Reglamento de Construcciones para el Distrito Federal
30	IECM/DD16/0087	12-204	ZAPOTE-LUIS DONALDO COLOSIO (U HAB)	Obras y servicios	DESASOLVE Y REPARACIÓN DE RED HIDRÁULICA DEL ZAPOTE II	DESASOLVE DE LA COLADERAS CERCANAS A CETOS Y FÉNIX Y CANOPUS Y LA REPARACIÓN DE LA RED HIDRÁULICA, PARA EVITAR QUE SE INUNDE.	ANDADOR DE LA UNIDAD HABITACIONAL ZAPOTE II ZAPOTE Y BARRA DE LA UNIDAD HABITACIONAL	VIABLE. Ley Ambiental de Protección a la Tierra en el Distrito Federal Distrito Federal; Programa Delegacional de Desarrollo Urbano para la Delegación Tlalpan, publicado en la Gaceta Oficial del Distrito Federal el 13 de agosto de 2010.	VIABLE. El proyecto que se dictamina para con pretende ejecutar en una zona territorial con Uso Urbano (PDDUT), con una zonificación (H3) identificado dentro de un área de la vía pública Programa Delegacional de Desarrollo Urbano de considerado como un bien de dominio público común propiedad del Gobierno de la Ciudad de México en términos de lo establecido en los artículos 1, 2, 3, 4, 1, 16, fracción I, 19 y 20 fracción I, III y IV de la Ley de Régimen Patrimonial y del Servicio Público y tratarse de una obra pública, se ajusta a lo establecido en el artículo 62 fracción VIII de Reglamento de Construcciones para el Distrito Federal.
31	IECM/DD16/0088	12-175	TLALCOLIGIA	Obras y servicios	IMPERMEABILIZACIÓN DE AZOTEAS DE LOS EDIFICIOS A, B, C, D, DE CALLE NAHOAS NO. 45 (UNIDAD NAHOAS)	IMPERMEABILIZAR LAS AZOTEAS DE LOS EDIFICIOS A, B, C, D, CON EL FIN DE REDUCIR LA HUMEDAD QUE YA HAY POR LA FILTRACIÓN DE AGUA DE LLUVIA EN LOS DEPARTAMENTOS YA QUE ESTA HUMEDAD Y FILTRACIÓN AFECTA LA CONSTRUCCIÓN.	ENTRE CERRADA NAHOAS Y PROLONGACIÓN NAVAJO JUNTO AL CENTRO DE BARRIO.	VIABLE. Ley Ambiental de Protección a la Tierra en el Distrito Federal Distrito Federal; Programa Delegacional de Desarrollo Urbano para la Delegación Tlalpan, publicado en la Gaceta Oficial del Distrito Federal el 13 de agosto de 2010.	VIABLE. El proyecto que se dictamina para con pretende ejecutar en una zona territorial con Uso Urbano (PDDUT), con una zonificación (H3/40/MB), el Programa Delegacional de Desarrollo Urbano de se ajusta a lo establecido en el artículo 62 fracción Reglamento de Construcciones para el Distrito Federal

32	IECM/DD16/0089	12-121	PEDREGAL DE STA URSULA XITLA	Equipamiento urbano	TINACOS PARA AGUA EN LAS AZOTÉAS AL ALCANCE PRESUPUESTAL	ADQUISICIÓN DE TINACOS PARA AGUA, PARA LA CALLE IRRITILLAS, YA QUE FRECUENTEMENTE ESCASEA EL AGUA POTABLE EN LAS VIVIENDAS Y EN LA CALLE SE ENCUENTRAN VIVIENDAS QUE NO CUENTAN CON UN TINACO PARA EL TIEMPO DE ESCASEZ.	ENTRE CALLE VOLCAN IZTACCIHUATL Y CALLE MOPANES	VIABLE. Ley Ambiental de Protección a la Tierra en el Distrito Federal Distrito Federal; Programa Delegacional de Desarrollo Urbano para la Delegación Tlalpan, publicado en la Gaceta Oficial del Distrito Federal el 13 de agosto de 2010.	VIABLE. El proyecto que se dictamina para con pretende ejecutar en una zona territorial con Uso de Urbano (PDDUT), con una zonificación (H3/40/MB) el Programa Delegacional de Desarrollo Urbano de se ajusta a lo establecido en el artículo 62 fracción Reglamento de Construcciones para el Distrito Federal.
33	IECM/DD16/0090	12-070	LA FAMA	Equipamiento urbano	CALENTADORES SOLARES	ADQUISICIÓN DE CALENTADORES DE AGUA SOLARES EN LA MANZANA QUE COMPRENDE CALLE UNIÓN; AYUNTAMIENTO, LA FAMA Y CALLE DEL TRABAJO	MANZANA QUE COMPRENDE: CALLE UNIÓN, AYUNTAMIENTO, LA FAMA Y CALLE DEL TRABAJO	VIABLE. Ley Ambiental de Protección a la Tierra en el Distrito Federal Distrito Federal; Programa Delegacional de Desarrollo Urbano para la Delegación Tlalpan, publicado en la Gaceta Oficial del Distrito Federal el 13 de agosto de 2010.	VIABLE. El proyecto que se dictamina para con pretende ejecutar en una zona territorial con Uso de Urbano (PDDUT), con una zonificación (CB3/40/MB) el Programa Delegacional de Desarrollo Urbano de considerado como un , se ajusta a lo establecido en el artículo 62 fracción VIII de Reglamento de Construcciones para el Distrito Federal.
34	IECM/DD16/0091	12-125	PLAN DE AYALA	Obras y servicios	CAPTADORES DE AGUA, INSTALACIÓN DE TINACOS ROTOPLAS CON ACCESORIOS PARA ABASTECER DE AGUA A LA COLONIA	PROPORCIONAR A CADA FAMILIA UN TINACO ROTOPLAS PARA HACERNOS FÁCIL LA VIDA DIARIA POR LA ESCASEZ DE AGUA.	CONFEDERACIÓN NACIONAL DE LA PEQUEÑA PROPIEDAD, LEY DE LA REFORMA AGRARIA, LEY DEL TRABAJO, LEY DE POBLACIÓN	VIABLE. Ley Ambiental de Protección a la Tierra en el Distrito Federal Distrito Federal; Programa Delegacional de Desarrollo Urbano para la Delegación Tlalpan, publicado en la Gaceta Oficial del Distrito Federal el 13 de agosto de 2010.	VIABLE. El proyecto que se dictamina para con pretende ejecutar en una zona territorial con Uso de Urbano (PDDUT), con una zonificación (HR2/40/R) Programa Delegacional de Desarrollo Urbano de se ajusta a lo establecido en el artículo 62 fracción Reglamento de Construcciones para el Distrito Federal.
35	IECM/DD16/0092	12-125	PLAN DE AYALA	Obras y servicios	TECHO PARA LA CANCHA DE BASQUET BALL DE LA COLONIA PLAN DE AYALA	TECHAR LA CANCHA DE BASQUET BALL CON TECHO DE FIBRA DE VIDRIO O POLICARBONATO PARA QUE SIRVA COMO SALÓN DE USOS MÚLTIPLES.	CALLE CAMINO VIEJO AL AIJUSCO Y CALLE CAPULIN Y CALLE DURAZNO	VIABLE. Ley Ambiental de Protección a la Tierra en el Distrito Federal Distrito Federal; Programa Delegacional de Desarrollo Urbano para la Delegación Tlalpan, publicado en la Gaceta Oficial del Distrito Federal el 13 de agosto de 2010.	NO VIABLE. El proyecto que se propone para o ciudadana se pretende ejecutar en una zona territo Uso de Suelo de Conservación (PGOEDF), co zonificación (RE), para lo cual requieren previam Autorización en Materia de Impacto Ambiental en por la Dirección General de Regulación Ambienta Secretaría del Medio Ambiente, como lo establ artículo 6 del Reglamento de Impacto Ambiental y mediante la presentación de un Estudio de Im Ambiental para la Evaluación por parte de la dependencia, en términos del Artículo 44 y 46 de Ambiental de Protección a la Tierra en el Distrito F Además de lo anterior los Lineamiento Generales Uso del Suelo y la Conservación de los Recursos Na del Programa General de Ordenamiento Ec Programa establece que las obras o actividades pretendan realizar no tendrán un Uso Habitacional.
36	IECM/DD16/0093	12-089	LOS VOLCANES	Prevención del delito	CÁMARAS DE VIGILANCIA	PONER CÁMARAS DE VIGILANCIA EN LA CALLE KARTALA (ACONCAGA). INTENTOS DE ROBO A CASA HABITACIÓN, DEJAN CARROS ROBADOS. SE ROBAN LAS LLANTAS DE LOS CARROS.	ENTRE CALLE MONTE EVEREST Y CAMINO A SAN PEDRO MARTIR	VIABLE. Ley Ambiental de Protección a la Tierra en el Distrito Federal Distrito Federal; Programa Delegacional de Desarrollo Urbano para la Delegación Tlalpan, publicado en la Gaceta Oficial del Distrito Federal el 13 de agosto de 2010.	VIABLE. Condicionado a cámaras de circuito c conectadas a un centro de grabación operado ciudadanía, con el objetivo de aportar pruebas en ca investigación de ilícitos; lo anterior, debido a q cámaras de seguridad son competencia de la SSP, y e autoriza a los particulares a acceder a la plataforma cámaras, ni permite la incorporación de otro t equipos; de conformidad con el decreto de fecha junio del 2009, mismo que establece que la coordi del sistema de cámaras de seguridad es una atribuc CENTRO DE COMANDO, CONTROL, CÓM COMUNICACIONES Y CONTACTO CIUDADANO (C CIUDAD DE MÉXICO.

37	IECM/DD16/0094	12-061	ISIDRO FABELA (AMPL)	Obras y servicios	CONTINUIDAD DE ENCARPETADO EN VICENTE GUERRERO Y PIEDRA PALMEADA	ENCARPETAR LAS CALLES PORQUE TIENEN 30 AÑOS QUE NO SE HAN HECHO Y HAY MUCHOS BACHES.	CALLE VICENTE GUERRERO DESDE AMATÉNGO HASTA ANDADOR PIEDRA PALMEADA	VIABLE. Ley Ambiental de Protección a la Tierra en el Distrito Federal Distrito Federal; Programa Delegacional de Desarrollo Urbano para la Delegación Tlalpan, publicado en la Gaceta Oficial del Distrito Federal el 13 de agosto de 2010.	VIABLE. El proyecto que se dictamina para conpretende ejecutar en una zona territorial con Uso Urbano (PDDUT), con una zonificación (H identificado dentro de un área de la vía pública Programa Delegacional de Desarrollo Urbano de considerado como un bien de dominio público común propiedad del Gobierno de la Ciudad de México términos de lo establecido en los artículos 1, 2, 3, 4, I, 16, fracción I, 19 y 20 fracción I, III y IV de la Régimen Patrimonial y del Servicio Público y tratarse de una obra pública, se ajusta a lo establecido artículo 62 fracción VIII de Reglamento de Construcción para el Distrito Federal.
38	IECM/DD16/0095	12-005	AMSA	Obras y servicios	REENCARPETAMIENTO CALLE ORIENTE, MANTENIMIENTO, REPARACION Y ACONDICIONAMIENTO, ASÍ COMO LA NIVELACIÓN DE LA MISMA A NIVEL DE VIVIENDAS	REQUERIMOS LA REPARACIÓN, MANTENIMIENTO Y ACONDICIONAMIENTO DE LA CARPETA ASFÁLTICA EN LA CALLE ORIENTE, DEBIDO A QUE SE ENCUENTRA EN MAL ESTADO Y QUE CAUSA INUNDACIONES POR ESTAR A DESNIVEL	CALLE ORIENTE, ENTRE ANDADOR 5 Y ANDADOR 4	VIABLE. Ley Ambiental de Protección a la Tierra en el Distrito Federal Distrito Federal; Programa Delegacional de Desarrollo Urbano para la Delegación Tlalpan, publicado en la Gaceta Oficial del Distrito Federal el 13 de agosto de 2010.	VIABLE. El proyecto que se dictamina para conpretende ejecutar en una zona territorial con Uso Urbano (PDDUT), con una zonificación (H identificado dentro de un área de la vía pública Programa Delegacional de Desarrollo Urbano de considerado como un bien de dominio público común propiedad del Gobierno de la Ciudad de México términos de lo establecido en los artículos 1, 2, 3, 4, I, 16, fracción I, 19 y 20 fracción I, III y IV de la Régimen Patrimonial y del Servicio Público y tratarse de una obra pública, se ajusta a lo establecido artículo 62 fracción VIII de Reglamento de Construcción para el Distrito Federal.
39	IECM/DD16/0096	12-146	ROMULO SANCHEZ-SAN FERNANDO (BARR)-PEÑA POBRE	Equipamiento urbano	TOPES PARA LA UNIDAD PEÑA POBRE SOBRE CALLE CERRADA ZAPOTE	PONER TRES TOPES A LO LARGO DE LA UNIDAD, AL LADO DE LA PLAZA.	CERRADA ZAPOTE E INSURGENTES SUR ENTRE LA PLAZA CUICUILCO Y FERRETERÍA	VIABLE. Ley Ambiental de Protección a la Tierra en el Distrito Federal Distrito Federal; Programa Delegacional de Desarrollo Urbano para la Delegación Tlalpan, publicado en la Gaceta Oficial del Distrito Federal el 13 de agosto de 2010.	VIABLE. El proyecto que se dictamina para conpretende ejecutar en una zona territorial con Uso Urbano (PDDUT), con una zonificación (HM12/60 identificado dentro de un área de la vía pública Programa Delegacional de Desarrollo Urbano de considerado como un bien de dominio público común propiedad del Gobierno de la Ciudad de México términos de lo establecido en los artículos 1, 2, 3, 4, I, 16, fracción I, 19 y 20 fracción I, III y IV de la Régimen Patrimonial y del Servicio Público y tratarse de una obra pública, se ajusta a lo establecido artículo 62 fracción VIII de Reglamento de Construcción para el Distrito Federal.
40	IECM/DD16/0097	12-161	SANTA URSULA XITLA	Prevención del delito	CÁMARAS DE SEGURIDAD	SE REQUIERE DE ESTAS CÁMARAS PORQUE ASALTAN MUCHO EN CALLE PANTEÓN CON CALLE GALEANA. ES PASO IMPORTANTE HACIA LA IGLESIA Y A LA ESCUELA PRIMARIA ESTADO DE QUERÉTARO.	CALLE PANTEÓN, CAMINO A SANTA URSULA Y CALLE GALEANA, A UN COSTADO DE LA IGLESIA SANTA URSULA XITLA	VIABLE. Ley Ambiental de Protección a la Tierra en el Distrito Federal Distrito Federal; Programa Delegacional de Desarrollo Urbano para la Delegación Tlalpan, publicado en la Gaceta Oficial del Distrito Federal el 13 de agosto de 2010.	VIABLE. Conducido a cámaras de circuito conectadas a un centro de grabación operado ciudadanía, con el objetivo de aportar pruebas en investigación de ilícitos; lo anterior, debido a cámaras de seguridad son competencia de la SSP. y autoriza a los particulares a acceder a la plataforma cámaras, ni permite la incorporación de otros equipos; de conformidad con el decreto de fecha junio del 2009, mismo que establece que la coordinación del sistema de cámaras de seguridad es una atribución del CENTRO DE COMANDO, CONTROL, COORDINACIÓN DE COMUNICACIONES Y CONTACTO CIUDADANO CIUDAD DE MÉXICO.

41	IECM/DD16/0098	12-161	SANTA URSULA XITLA	Obras y servicios	TOPES EN LA CALLE DE PANTEÓN (PROYECTO DE VIALIDAD).	SE REQUIERE DE TOPES EN LA CALLE PANTEÓN YA QUE LOS AUTOMÓVILES PASAN MUY RÁPIDO, NO HAY BANQUETAS ENTONCES ESTAMOS EXPUESTOS A SER ATROPELLADOS POR LOS AUTOS (ES DOBLE SENTIDO).	CALLE PANTEÓN, CAMINO A SANTA URSULA Y CALLE GALEANA, A UN COSTADO DE LA IGLESIA SANTA URSULA XITLA	VIABLE. Ley Ambiental de Protección a la Tierra en el Distrito Federal Distrito Federal; Programa Delegacional de Desarrollo Urbano para la Delegación Tlalpan, publicado en la Gaceta Oficial del Distrito Federal el 13 de agosto de 2010.	VIABLE. El proyecto que se dictamina para con pretende ejecutar en una zona territorial con Uso Urbano (PDDUT), con una zonificación (H3) identificado dentro de un área de la vía pública considerado como un bien de dominio público común propiedad del Gobierno de la Ciudad de México, términos de lo establecido en los artículos 1, 2, 3, 4, I, 16, fracción I, 19 y 20 fracción I, III y IV de la Ley de Régimen Patrimonial y del Servicio Público y tratarse de una obra pública, se ajusta a lo establecido en el artículo 62 fracción VIII de Reglamento de Construcción para el Distrito Federal.
----	----------------	--------	--------------------	-------------------	---	--	---	--	--



Dirección Distrital 19
Consulta Ciudadana sobre Presupuesto Participativo 2019

Órgano Técnico Colegiado Delegacional en Tlalpan

Folio	Clave	Colonia	Rubro	Proyecto	Descripción	Ubicación	viabilidad física y técnica	Viabilidad legal
IECM/DD19/0018	12-099	MIRADOR DEL VALLE	OBRAS Y SERVICIOS	COLOCACIÓN DE ADOCRETO - ADOQUIN EN LA PARTE FALTANTE DE LA CALLE PORFIRIO DIAZ	COLOCACIÓN, ACONDICIONAMIENTO Y ADQUISICIÓN DE ADOCRETO-ADOQUIN PARA CUBRIR LA PARTE RESTANTE DE LA CALLE PORFIRIO DIAZ QUE ES TERRACERÍA.	ENTRE CALLE PINOS Y CAMINO AL XITLE	VIABLE. MANUAL ADMINISTRATIVO DEL ÓRGANO POLÍTICO-ADMINISTRATIVO EN TLALPAN CON NÚMERO DE REGISTRO MA-05/230317-OPA-TLP-24/011015, Reglamento Interior de la Administración Pública del Distrito Federal.	NO VIABLE. Área natural protegida. Ley Ambiente y Recursos Naturales, Ley de Protección a la Tierra en el Distrito Federal Distrito Federal el 13 de agosto de 2010.
IECM/DD19/0113	12-111	OCOTLA - OCOTLA CHICO	Prevención del delito	ALARMAS VECINALES SONORAS PARA EXTERIOR EN OCOTLA-OCOTLA EL CHICO	INSTALACIÓN DE ALARMAS SONORAS EN LAS CALLES DE LA COLONIA	TODA LA COLONIA	VIABLE. MANUAL ADMINISTRATIVO DEL ÓRGANO POLÍTICO-ADMINISTRATIVO EN TLALPAN CON NÚMERO DE REGISTRO MA-05/230317-OPA-TLP-24/011015, Reglamento Interior de la Administración Pública del Distrito Federal.	VIABLE. El proyecto que se propone para co ciudadana se pretende ejecutar en una zona territorio (PGOEDF), con zonificación (RE) sin embargo, al tratarse de un pr que incluye el uso de tecnologías sustentables, compatible con lo establecido en la Tabla de Usos de del Programa General de Ordenamiento Ecológico para la Ciudad de México y la Ley Ambiental de Protección a la Tierra del Distrito Federal, así como o establecido los artículos 8, 12 y 13 del Reglamento de In Ambiental y Riesgo vigente, en relación con lo establecido en los Lineamiento Generales para el Uso del Suelo Conservación de los Recursos Naturales del Programa General de Ordenamiento Ecológico.
IECM/DD19/0133	12-076	LA PRIMAVERA	Obras y servicios	PINTURA VINÍLICA PARA TODA LA COLONIA	DOTAR DE PINTURA A LOS HABITANTES DE LA COLONIA PRIMAVERA HASTA EL TOPE PRESUPUESTAL, PARA FACHADAS	TODA LA COLONIA	VIABLE. MANUAL ADMINISTRATIVO DEL ÓRGANO POLÍTICO-ADMINISTRATIVO EN TLALPAN CON NÚMERO DE REGISTRO MA-05/230317-OPA-TLP-24/011015, Reglamento Interior de la Administración Pública del Distrito Federal.	VIABLE. El proyecto que se propone para co ciudadana se pretende ejecutar en una zona territorio (PGOEDF), con zonificación (RE).

4	IECM/DD19/0140	12-222	LOMAS DE TEPEMECATL	Equipamiento urbano	FILTROS DE AGUA PARA TODA LA COLONIA	DOTAR DE FILTRO DE AGUA A LOS HABITANTES DE LA COLONIA LOMAS DE TEPEMECATL. ÓSMOSIS INVERSA 5 ETAPAS 100 GPD CON BOOSTER	TODA LA COLONIA	VIABLE. MANUAL ADMINISTRATIVO DEL ÓRGANO POLÍTICO-ADMINISTRATIVO EN TLALPAN CON NÚMERO DE REGISTRO MA-05/230317-OPA-TLP-24/011015, Reglamento Interior de la Administración Pública del Distrito Federal.	VIABLE. El proyecto que se propone para co ciudadana se pretende ejecutar en una zona territorio. Uso de Suelo de Conservación (PGOEDF), con zonificación (PRA Y RE) sin embargo, al tratarse de un proyecto que incluye el uso de tecnologías sustentables resulta compatible con lo establecido en la Tabla de Uso de Suelo del Programa General de Ordenamiento Ecológico vigente para la Ciudad de México y la Ley Ambiental de Protección a la Tierra del Distrito Federal, así como el establecido en los artículos 8, 12 y 13 del Reglamento de Impacto Ambiental y Riesgo vigente, en relación con lo establecido en los Lineamientos Generales para el Uso de Suelo y la Conservación de los Recursos Naturales del Programa General de Ordenamiento Ecológico.
5	IECM/DD19/0141	12-208	SAN MIGUEL TOXIAC	Equipamiento urbano	GIMNASIO AL AIRE LIBRE Y PÚBLICO EN SAN MIGUEL TOXIAC EN ESQUINA MIGUEL HIDALGO Y MIRADOR CHAPULTEPEC	INSTALAR APARATOS PARA EJERCITARSE AL AIRE LIBRE EN SAN MIGUEL TOXIAC EN LAS CALLES MIGUEL HIDALGO ESQUINA CON MIRADOR CHAPULTEPEC	CALLE MIGUEL HIDALGO ESQUINA CON MIRADOR CHAPULTEPEC	VIABLE. MANUAL ADMINISTRATIVO DEL ÓRGANO POLÍTICO-ADMINISTRATIVO EN TLALPAN CON NÚMERO DE REGISTRO MA-05/230317-OPA-TLP-24/011015, Reglamento Interior de la Administración Pública del Distrito Federal.	NO VIABLE. El proyecto que se propone para co ciudadana se pretende ejecutar en una zona territorio. Uso de Suelo de Conservación (PGOEDF), con zonificación (PRA), para lo cual requieren previamente la Autorización en Materia de Impacto Ambiental expedida por la Dirección General de Regulación Ambiental y la Secretaría del Medio Ambiente, como lo establece el artículo 6 del Reglamento de Impacto Ambiental y Fomento del Turismo, mediante la presentación de un Estudio de Impacto Ambiental para la Evaluación por parte de la dependencia, en términos del Artículo 44 y 46 de la Ley de Protección a la Tierra en el Distrito Federal. Además de lo anterior los Lineamientos Generales para el Uso del Suelo y la Conservación de los Recursos Naturales del Programa General de Ordenamiento Ecológico establecen que las obras o actividades que pretendan realizar no tendrán un Uso Habitacional.
	IECM/DD19/0142	12-186	VERANO	Equipamiento urbano	TANQUES ESTACIONARIOS DE GAS PARA TODA LA COLONIA	EQUIPAR CON TANQUES ESTACIONARIOS A LOS HABITANTES DE LA COLONIA VERANO. TANQUE DE GAS TATSA 300 LITROS MEDIANTE SORTEO EN ASAMBLEA	TODA LA COLONIA	VIABLE. MANUAL ADMINISTRATIVO DEL ÓRGANO POLÍTICO-ADMINISTRATIVO EN TLALPAN CON NÚMERO DE REGISTRO MA-05/230317-OPA-TLP-24/011015, Reglamento Interior de la Administración Pública del Distrito Federal.	NO VIABLE. El proyecto que se propone para co ciudadana se pretende ejecutar en una zona territorio. Uso de Suelo de Conservación (PGOEDF), con zonificación (PE), para lo cual requieren previamente la Autorización en Materia de Impacto Ambiental expedida por la Dirección General de Regulación Ambiental y la Secretaría del Medio Ambiente, como lo establece el artículo 6 del Reglamento de Impacto Ambiental y Fomento del Turismo, mediante la presentación de un Estudio de Impacto Ambiental para la Evaluación por parte de la dependencia, en términos del Artículo 44 y 46 de la Ley de Protección a la Tierra en el Distrito Federal. Además de lo anterior los Lineamientos Generales para el Uso del Suelo y la Conservación de los Recursos Naturales del Programa General de Ordenamiento Ecológico establecen que las obras o actividades que pretendan realizar no tendrán un Uso Habitacional.

IECM/DD19/0143	12-176	TLALMILLE	Obras y servicios	PROTECCIÓN DEL ÁREA NATURAL PROTEGIDA DEL PARQUE ECOLÓGICO CIUDAD DE MÉXICO COLONIA TLALMILLE	CONSTRUCCIÓN DE JARDINERAS CON BLOCK PARA SEMBRAR ENREDADERAS, BUGAMBILIAS Y ARRAYANES EN: CALLE ZACAPOAXTLA EL ÁREA VERDE A UN COSTADO DEL KINDER O JARDÍN DE NIÑOS "ESTADO DE TAMAULIPAS" ALREDEDOR DEL DEPORTIVO EN LA CALLE CERRO DE LA SILLA CERRO DE GUADALUPE Y CERRO CUBILETE ESTO PERMITIRÁ LA FILTRACIÓN DE AGUA PLUVIAL AL MANTO FREÁTICO CONSTRUCCIÓN DE JARDINERAS Y RECUPERAR EL ESPACIO LIBRE DEL MERCADO TLALMILLE ACTUALMENTE ES UN BASURERO CONCLUSIÓN DEL MURO PERIMETRAL EN LA CALLE ZACAPOAXTLA	ENTRE SIERRA SAN PEDRO Y SIERRA SAN JUAN, ENTRE CERRO DE GUADALUPE Y CUBILETE, ENTRE CERRO DE XITLE	VIABLE. MANUAL ADMINISTRATIVO DEL ÓRGANO POLÍTICO-ADMINISTRATIVO EN TLALPAN CON NÚMERO DE REGISTRO MA-05/230317-OPA-TLP-24/011015, Reglamento Interior de la Administración Pública del Distrito Federal.	NO VIABLE. El proyecto que se propone para co ciudadana se pretende ejecutar en una zona territori Uso de Suelo de Conservación (PGOEDF), con zonificación (PE), para lo cual requieren previam Autorización en Materia de Impacto Ambiental exp por la Dirección General de Regulación Ambiental Secretaría del Medio Ambiente, como lo estable artículo 6 del Reglamento de Impacto Ambiental y R mediante la presentación de un Estudio de Im Ambiental para la Evaluación por parte de la dependencia, en términos del Artículo 44 y 46 de Ambiental de Protección a la Tierra en el Distrito F Además de lo anterior los Lineamiento Generales p Uso del Suelo y la Conservación de los Recursos Nat del Programa General de Ordenamiento Eco Programe establece que las obras o actividades q pretendan realizar no tendrán un Uso Habitacional.
IECM/DD19/0144	12-173	TEZONTITLA	Obras y servicios	HABILITACIÓN DE CAMINO EN TERCERA CERRADA DE CANTIL	HABILITAR CON CONCRETO TODA LA CALLE DE 3RA CERRADA DE CANTIL (MATERIALES CONFORME A LA NORMATIVIDAD AMBIENTAL CORRESPONDIENTE).	3RA CERRADA DE CANTIL ESQUINA AVENIDA DE CANTIL	VIABLE. MANUAL ADMINISTRATIVO DEL ÓRGANO POLÍTICO-ADMINISTRATIVO EN TLALPAN CON NÚMERO DE REGISTRO MA-05/230317-OPA-TLP-24/011015, Reglamento Interior de la Administración Pública del Distrito Federal.	NO VIABLE. El proyecto que se propone para co ciudadana se pretende ejecutar en una zona territori Uso de Suelo de Conservación (PGOEDF), con zonificación (PE), para lo cual requieren previam Autorización en Materia de Impacto Ambiental exp por la Dirección General de Regulación Ambiental Secretaría del Medio Ambiente, como lo estable artículo 6 del Reglamento de Impacto Ambiental y R mediante la presentación de un Estudio de Im Ambiental para la Evaluación por parte de la dependencia, en términos del Artículo 44 y 46 de Ambiental de Protección a la Tierra en el Distrito F Además de lo anterior los Lineamiento Generales p Uso del Suelo y la Conservación de los Recursos Nat del Programa General de Ordenamiento Eco Programe establece que las obras o actividades q pretendan realizar no tendrán un Uso Habitacional.
IECM/DD19/0145	12-174	TEZONTITLA - EL CALVARIO (AMPL)	Infraestructura	RESUMIDERO AL FINAL DE CALLE TEPECUITLAPA AL NORTE DEL POBLADO	CONSTRUIR UN RESUMIDERO AL FINAL DE LA CALLE TEPECUITLAPA AL NORTE DEL POBLADO	AL FINAL DE CALLE TEPECUITLAPA M2 LOTE II	VIABLE. MANUAL ADMINISTRATIVO DEL ÓRGANO POLÍTICO-ADMINISTRATIVO EN TLALPAN CON NÚMERO DE REGISTRO MA-05/230317-OPA-TLP-24/011015, Reglamento Interior de la Administración Pública del Distrito Federal.	VIABLE. El proyecto que se propone para co ciudadana se pretende ejecutar en una zona territori Uso de Suelo de Conservación (PGOEDF), con zonificación (RE) sin embargo, al tratarse de un pro que incluye el uso de tecnologías sustentables, r compatible con lo establecido en la Tabla de Usos de del Programa General de Ordenamiento Ecológico vi para la Ciudad de México y la Ley Ambiental de Prote a la Tierra del Distrito Federal, así como o estableci los artículos 8, 12 y 13 del Reglamento de Im Ambiental y Riesgo vigente, en relación con lo establ en los Lineamiento Generales para el Uso del Suelo Conservación de Los Recursos Naturales del Prog General de Ordenamiento Ecológico.

IECM/DD19/0151	12-156	SAN MIGUEL TEHUISCO- LOS ANGELES- AYOMETITLA	Obras y servicios	REHABILITACIÓN DE CALLES: CDA. PINO, CDA, MAGUEY Y CDA. FRESNO EN SAN MIGUEL TEHUISCO-LOS ANGELES- AYOMETITLA	REHABILITACIÓN DE LAS CERRADAS DEL PINO, MAGUEY Y FRESNO CON MATERIALES CONFORMES A LA LEY	CALLES: CDA. PINO, CERRADA FRESNO Y CDA. MAGUEY ESQUINA CON PRIVADA ROSALES	VIABLE. MANUAL ADMINISTRATIVO DEL ÓRGANO POLÍTICO-ADMINISTRATIVO EN TLALPAN CON NÚMERO DE REGISTRO MA-05/230317-OPA-TLP- 24/011015, Reglamento Interior de la Administración Pública del Distrito Federal.	NO VIABLE. El proyecto que se propone para co- ciudadana se pretende ejecutar en una zona territor Uso de Suelo de Conservación (PGOEDF), co zonificación (RE), para lo cual requieren previam Autorización en Materia de Impacto Ambiental ex por la Dirección General de Regulación Ambienta Secretaría del Medio Ambiente, como lo establ artículo 6 del Reglamento de Impacto Ambiental y mediante la presentación de un Estudio de Im Ambiental para la Evaluación por parte de la dependencia, en términos del Artículo 44 y 46 de Ambiental de Protección a la Tierra en el Distrito F Además de lo anterior los Lineamiento Generales Uso del Suelo y la Conservación de los Recursos Na del Programa General de Ordenamiento Eco Programa establece que las obras o actividades q pretendan realizar no tendrán un Uso Habitacional.
IECM/DD19/0152	12-115	PARRES EL GUARDA (PBLO)	Obras y servicios	REHABILITACIÓN DEL CAMINO CALLE MIGUEL HIDALGO	REHABILITACIÓN DE CALLE MIGUEL HIDALGO ESQUINA CON EMILIANO ZAPATA CONFORME A LA LEY AMBIENTAL (TODA LA CALLE)	CALLE MIGUEL HIDALGO ESQUINA CON EMILIANO ZAPATA	VIABLE. MANUAL ADMINISTRATIVO DEL ÓRGANO POLÍTICO-ADMINISTRATIVO EN TLALPAN CON NÚMERO DE REGISTRO MA-05/230317-OPA-TLP- 24/011015, Reglamento Interior de la Administración Pública del Distrito Federal.	VIABLE. El proyecto que se propone para co- ciudadana se pretende ejecutar en una zona territor Uso de Suelo de Conservación (PGOEDF), con zonificación (HRC3/30/R) sin embargo, al tratarse proyecto que incluye el uso de tecnologías sustent resulta compatible con lo establecido en la Tabla de de Suelo del Programa General de Ordenamiento Eco vigente para la Ciudad de México y la Ley Ambien Protección a la Tierra del Distrito Federal, así co establecido en los artículos 8, 12 y 13 del Reglame Impacto Ambiental y Riesgo vigente, en relación co establecido en los Lineamiento Generales para el U Suelo y la Conservación de Los Recursos Naturale Programa General de Ordenamiento Ecológico.
IECM/DD19/0153	12-113	PARAJE 38	Equipamiento urbano	FILTROS DE AGUA PARA TODA LA COLONIA	DOTAR DE FILTROS DE AGUA A LOS HABITANTES DE LA COLONIA PARAJE 38. OSMOSIS INVERSA 5 ETAPAS 100 GPD CON BOOSTER MEDIANTE SORTEO EN ASAMBLEA.	TODA LA COLONIA	VIABLE. MANUAL ADMINISTRATIVO DEL ÓRGANO POLÍTICO-ADMINISTRATIVO EN TLALPAN CON NÚMERO DE REGISTRO MA-05/230317-OPA-TLP- 24/011015, Reglamento Interior de la Administración Pública del Distrito Federal.	VIABLE. El proyecto que se propone para co- ciudadana se pretende ejecutar en una zona territor Uso de Suelo de Conservación (PGOEDF), con zonificación (ANP) sin embargo, al tratarse de un pro que incluye el uso de tecnologías sustentables, re compatible con lo establecido en la Tabla de Usos de del Programa General de Ordenamiento Ecológico vi para la Ciudad de México y la Ley Ambiental de Prote a la Tierra del Distrito Federal, así como o estableci los artículos 8, 12 y 13 del Reglamento de Imp Ambiental y Riesgo vigente, en relación con lo establ en los Lineamiento Generales para el Uso del Suelo Conservación de Los Recursos Naturales del Prog General de Ordenamiento Ecológico.

IECM/DD19/0154	12-111	OCOTLA - OCOTLA CHICO	Obras y servicios	APROVECHAMIENTO DE AGUAS PLUVIALES EN CALLE AVE DEL PARAÍSO	INSTALACIÓN DE SISTEMAS DE CAPTACIÓN DE AGUAS PLUVIALES EN LA CALLE AVE DEL PARAÍSO	CALLE AVE DEL PARAÍSO ESQ. MAGNOLIA	VIABLE. MANUAL ADMINISTRATIVO DEL ÓRGANO POLÍTICO-ADMINISTRATIVO EN TLALPAN CON NÚMERO DE REGISTRO MA-05/230317-OPA-TLP-24/011015, Reglamento Interior de la Administración Pública del Distrito Federal.	VIABLE. El proyecto que se propone para ciudadana se pretende ejecutar en una zona territorial Uso de Suelo de Conservación (PGOEDF), con zonificación (RE) sin embargo, al tratarse de un pr que incluye el uso de tecnologías sustentables, compatible con lo establecido en la Tabla de Usos de del Programa General de Ordenamiento Ecológico y para la Ciudad de México y la Ley Ambiental de Protección a la Tierra del Distrito Federal, así como o establecido los artículos 8, 12 y 13 del Reglamento de In Ambiental y Riesgo vigente, en relación con lo establecido en los Lineamiento Generales para el Uso del Suelo de Conservación de Los Recursos Naturales del Programa General de Ordenamiento Ecológico.
IECM/DD19/0155	12-111	OCOTLA - OCOTLA CHICO	Obras y servicios	HABILITACIÓN DE CALLE O CAMINO AVE DEL PARAÍSO	HABILITACIÓN DE CALLE COMPLETA AVE DEL PARAÍSO, (EMPAJEAMIENTO, APLANADO Y RECUBRIMIENTO)	CALLE CAMINO AVE DEL PARAÍSO EN OCOTLA PROLONGACIÓN MAGNOLIA ENTRE CAMINO A STA. ANA Y PASEO DE LAS NINFAS	VIABLE. MANUAL ADMINISTRATIVO DEL ÓRGANO POLÍTICO-ADMINISTRATIVO EN TLALPAN CON NÚMERO DE REGISTRO MA-05/230317-OPA-TLP-24/011015, Reglamento Interior de la Administración Pública del Distrito Federal.	NO VIABLE. El proyecto que se propone para ciudadana se pretende ejecutar en una zona territorial Uso de Suelo de Conservación (PGOEDF), con zonificación (RE), para lo cual requieren previamente Autorización en Materia de Impacto Ambiental expedida por la Dirección General de Regulación Ambiental y Secretaría del Medio Ambiente, como lo establecido en el artículo 6 del Reglamento de Impacto Ambiental y mediante la presentación de un Estudio de Impacto Ambiental para la Evaluación por parte de la dependencia, en términos del Artículo 44 y 46 de la Ley Ambiental de Protección a la Tierra en el Distrito Federal. Además de lo anterior los Lineamiento Generales para el Uso del Suelo y la Conservación de los Recursos Naturales del Programa General de Ordenamiento Ecológico establece que las obras o actividades que pretendan realizar no tendrán un Uso Habitacional.
IECM/DD19/0156	12-099	MIRADOR DEL VALLE	Prevención del delito	INSTALACIÓN DE CÁMARAS DE VIGILANCIA EN TODA LA COLONIA	PREVENIR LOS ROBOS A CASA A HABITACIÓN Y AUTOS PARA GENERAR LAS CONDICIONES DE SEGURIDAD AL INTERIOR DE LA COLONIA	TODAS LAS CALLES DE LA COLONIA	VIABLE. MANUAL ADMINISTRATIVO DEL ÓRGANO POLÍTICO-ADMINISTRATIVO EN TLALPAN CON NÚMERO DE REGISTRO MA-05/230317-OPA-TLP-24/011015, Reglamento Interior de la Administración Pública del Distrito Federal.	VIABLE. Condicionado a cámaras de circuito cerrado conectadas a un centro de grabación operado por la ciudadanía, con el objetivo de aportar pruebas en caso de investigación de ilícitos; lo anterior, debido a que las cámaras de seguridad son competencia de la SSP, y el artículo 10 de la Ley de Protección de Datos Personales autoriza a los particulares a acceder a la plataforma de cámaras, ni permite la incorporación de otro tipo de equipos; de conformidad con el decreto de fecha 10 de junio del 2009, mismo que establece que la coordinación del sistema de cámaras de seguridad es una atribución del CENTRO DE COMANDO, CONTROL, COMUNICACIONES Y CONTACTO CIUDADANO DE LA CIUDAD DE MÉXICO.

16	IECM/DD19/0157	12-092	MA ESTHER ZUNO DE ECHEVERRIA-TLALPUENTE	Equipamiento urbano	CALENTADORES SOLARES PARA LA COLONIA MARÍA ESTHER ZUNO	BRINDAR DE CALENTADORES A LAS VIVIENDAS DE LA COLONIA, PARA APROVECHAR LA ENERGÍA SOLAR, ASÍ COMO AHORRAR EN EL GASTO DEL GAS L.P. APROVECHANDO LA ENERGÍA RENOVABLE QUE NOS DA EL PLANETA. LOS CALENTADORES SERÁN SORTEADOS EN ASAMBLEA CIUDADANA.	CAMINO AL XITLE Y CDA. XITLE Y CERRADAS	VIABLE. MANUAL ADMINISTRATIVO DEL ÓRGANO POLÍTICO-ADMINISTRATIVO EN TLALPAN CON NÚMERO DE REGISTRO MA-05/230317-OPA-TLP-24/011015, Reglamento Interior de la Administración Pública del Distrito Federal.	VIABLE. El proyecto que se dictamina para con pretende ejecutar en una zona territorial con Uso d Urbano (PDDUT), con una zonificación (HR), se Programa Delegacional de Desarrollo al tratarse obra pública, se ajusta a lo establecido en el artí fracción VIII de Reglamento de Construcciones Distrito Federal.
17	IECM/DD19/0158	12-088	LOS PASTORES	Equipamiento urbano	CAPTADORES DE AGUAS DE LLUVIA EN CERRADA LOS LIMONES	COLOCACIÓN DE RECOLECTORES DE AGUAS PLUVIALES A LO LARGO DE LA CERRADA LOS LIMONES	CDA. LOS LIMONES ESQUINA CON TEJOCOTES	VIABLE. MANUAL ADMINISTRATIVO DEL ÓRGANO POLÍTICO-ADMINISTRATIVO EN TLALPAN CON NÚMERO DE REGISTRO MA-05/230317-OPA-TLP-24/011015, Reglamento Interior de la Administración Pública del Distrito Federal.	VIABLE. El proyecto que se propone para c ciudadana se pretende ejecutar en una zona territo Uso de Suelo de Conservación (PGOEDF), co zonificación (RE) sin embargo, al tratarse de un p que incluye el uso de tecnologías sustentables, compatible con lo establecido en la Tabla de Usos d del Programa General de Ordenamiento Ecológico para la Ciudad de México y la Ley Ambiental de Prote a la Tierra del Distrito Federal, así como o establec los artículos 8, 12 y 13 del Reglamento de Im Ambiental y Riesgo vigente, en relación con lo establ en los Lineamiento Generales para el Uso del Suel Conservación de Los Recursos Naturales del Pro General de Ordenamiento Ecológico.
8	IECM/DD19/0159	12-055	HEROES DE 1910	Obras y servicios	PINTURA VINILICA PARA TODA LA COLONIA	PROMOVER DE PINTURA A LOS HABITANTES DE LA COLONIA HÉROES 1910 HASTA EL TOPE PRESUPUESTAL PARA FACHADAS.	TODA LA COLONIA	VIABLE. MANUAL ADMINISTRATIVO DEL ÓRGANO POLÍTICO-ADMINISTRATIVO EN TLALPAN CON NÚMERO DE REGISTRO MA-05/230317-OPA-TLP-24/011015, Reglamento Interior de la Administración Pública del Distrito Federal.	VIABLE. SOLO EN EL AREA DEL PROGRAMA PARCU HEROES DE 1910
9	IECM/DD19/0160	12-010	ATOCPA SUR	Equipamiento urbano	CALENTADORES SOLARES PARA LA COLONIA ACTOPA SUR	EQUIPARA A LAS FAMILIAS QUE AQUÍ VIVEN CON CALENTADORES SOLARES PARA QUE ASÍ, COLABOREN CON EL MEDIO AMBIENTE. Y APROVECHAR LOS RECURSOS NATURALES COMO LA ENERGÍA SOLAR, ASÍ MISMO SORTEAREMOS LOS CALENTADORES EN ASAMBLEA.	EN LAS CALLES QUE CONFORMAN LA COLONIA ACTOPA	VIABLE. MANUAL ADMINISTRATIVO DEL ÓRGANO POLÍTICO-ADMINISTRATIVO EN TLALPAN CON NÚMERO DE REGISTRO MA-05/230317-OPA-TLP-24/011015, Reglamento Interior de la Administración Pública del Distrito Federal.	VIABLE. El proyecto que se propone para co ciudadana se pretende ejecutar en una zona territori Uso de Suelo de Conservación (PGOEDF), con zonificación (ANP) sin embargo, al tratarse de un pro que incluye el uso de tecnologías sustentables, compatible con lo establecido en la Tabla de Usos de del Programa General de Ordenamiento Ecológico vi para la Ciudad de México y la Ley Ambiental de Prote a la Tierra del Distrito Federal, así como o estableci los artículos 8, 12 y 13 del Reglamento de Im Ambiental y Riesgo vigente, en relación con lo establ en los Lineamiento Generales para el Uso del Suel Conservación de Los Recursos Naturales del Prog General de Ordenamiento Ecológico.

IECM/DD19/0161	12-001	AHUACATITLA	Infraestructura	LUMINARIAS SOLARES EN CAMINO AHUACATITLA	COLOCACIÓN DE LUMINARIAS SOLARES EN CAMINO AHUACATITLA EN SUSTITUCIÓN DE LUMINARIAS ELÉCTRICAS	A LO LARGO DE CAMINO AHUACATITLA ENTRE CDA. CAPULIN Y PRIV. 1A ORQUÍDEA	VIABLE. MANUAL ADMINISTRATIVO DEL ÓRGANO POLÍTICO-ADMINISTRATIVO EN TLALPAN CON NÚMERO DE REGISTRO MA-05/230317-OPA-TLP-24/011015, Reglamento Interior de la Administración Pública del Distrito Federal.	VIABLE. El proyecto que se propone para co ciudadana se pretende ejecutar en una zona territorial con Uso de Suelo de Conservación (PGOEDF), con zonificación (RE) sin embargo, al tratarse de un pro que incluye el uso de tecnologías sustentables, es compatible con lo establecido en la Tabla de Usos de del Programa General de Ordenamiento Ecológico v para la Ciudad de México y la Ley Ambiental de Prot a la Tierra del Distrito Federal, así como o establec los artículos 8, 12 y 13 del Reglamento de In Ambiental y Riesgo vigente, en relación con lo establ en los Lineamiento Generales para el Uso del Suel Conservación de Los Recursos Naturales del Pro General de Ordenamiento Ecológico.
IECM/DD19/0165	12-163	SANTO TOMAS AJUSCO (PBLO)	Infraestructura	AGUA PARA TODOS, CAPTADORES DE AGUA DE LLUVIA. CALLE AGUSTÍN MELGAR	CAPTADORES DE AGUA PLUVIAL PARA LA CALLE AGUSTÍN MELGAR EN SU TOTALIDAD, PARA QUE NO ESCASEE EL AGUA EN ÉPOCA DE CALOR	JUAN DE LA BARRERA Y JOSEFA ORTIZ DE DOMÍNGUEZ	VIABLE. MANUAL ADMINISTRATIVO DEL ÓRGANO POLÍTICO-ADMINISTRATIVO EN TLALPAN CON NÚMERO DE REGISTRO MA-05/230317-OPA-TLP-24/011015, Reglamento Interior de la Administración Pública del Distrito Federal.	VIABLE. El proyecto que se dictamina para consu pretende ejecutar en una zona territorial con Uso de Urbano (PDDUT), con una zonificación (HRC), identi dentro de un área de la vía pública según el Pro Delegacional de Desarrollo Urbano de Tlalpan, conside como un bien de dominio público de uso común prop del Gobierno de la Ciudad de México, en términos establecido en los artículos 1, 2, 3, 4 fracción I, 16, fr l, 19 y 20 fracción I, III y IV de la Ley de Ré Patrimonial y del Servicio Público y que, al tratarse obra pública, se ajusta a lo establecido en el artícu fracción VIII de Reglamento de Construcciones p Distrito Federal.
IECM/DD19/0166	12-163	SANTO TOMAS AJUSCO (PBLO)	Equipamiento urbano	CALENTADORES SOLARES PARA LA CALLE AGUSTÍN MELGAR	DOTAR DE CALENTADORES SOLARES PARA LA CALLE AGUSTÍN MELGAR HASTA DONDE EL PRESUPUESTO ALCANCE	JOSEFA ORTIZ DE DOMÍNGUEZ Y JUAN DE LA BARRERA	VIABLE. MANUAL ADMINISTRATIVO DEL ÓRGANO POLÍTICO-ADMINISTRATIVO EN TLALPAN CON NÚMERO DE REGISTRO MA-05/230317-OPA-TLP-24/011015, Reglamento Interior de la Administración Pública del Distrito Federal.	VIABLE. El proyecto que se dictamina para consu pretende ejecutar en una zona territorial con Uso de Urbano (PDDUT), con una zonificación (HRC), identi dentro de un área de la vía pública según el Pro Delegacional de Desarrollo Urbano de Tlalpan, conside como un bien de dominio público de uso común prop del Gobierno de la Ciudad de México, en términos establecido en los artículos 1, 2, 3, 4 fracción I, 16, fr l, 19 y 20 fracción I, III y IV de la Ley de Ré Patrimonial y del Servicio Público y que, al tratarse obra pública, se ajusta a lo establecido en el artícu fracción VIII de Reglamento de Construcciones p Distrito Federal.

3	IECM/DD19/0173	12-076	LA PRIMAVERA	Infraestructura	COLOCACIÓN DE POSTES DE 7.5M CON LUMINARIAS NORMALES	COLOCACIÓN DE POSTES Y LUMINARIAS EN LAS CALLES PASEO DE LAS FLORES, PASEO DE TULIPÁN, PASEO MARGARITAS, PASEO PENSAMIENTOS, PASEO DE LAS ROSAS, PASEO JAZMÍN, PASEO NOCHEBUENA Y PASEO BUGAMBILIAS, PARA MAYOR ILUMINACIÓN Y SEGURIDAD DE LOS VECINOS DE LA COLONIA, AL ALCANCE FINANCIERO	PASEO DE LAS FLORES, PASEO TULIPÁN, PASEO MAYAUYITAS, PASEO PENSAMIENTOS, PASEO DE LAS ROSAS, PASEO JAZMÍN PASEO NOCHEBUENA Y PASEO BUGAMBILIAS	VIABLE. MANUAL ADMINISTRATIVO DEL ÓRGANO POLÍTICO-ADMINISTRATIVO EN TLALPAN CON NÚMERO DE REGISTRO MA-05/230317-OPA-TLP-24/011015, Reglamento Interior de la Administración Pública del Distrito Federal.	NO VIABLE. El proyecto que se propone para ciudadana se pretende ejecutar en una zona territorial con Uso de Suelo de Conservación (PGOEDF), con zonificación (PE), para lo cual requieren previamente Autorización en Materia de Impacto Ambiental emitida por la Dirección General de Regulación Ambiental y Secretaría del Medio Ambiente, como lo establece el artículo 6 del Reglamento de Impacto Ambiental y mediante la presentación de un Estudio de Impacto Ambiental para la Evaluación por parte de la dependencia, en términos del Artículo 44 y 46 de la Ley de Protección a la Tierra en el Distrito Federal. Además de lo anterior los Lineamientos Generales de Uso del Suelo y la Conservación de los Recursos Naturales del Programa General de Ordenamiento Ecológico del Distrito Federal establece que las obras o actividades que pretendan realizar no tendrán un Uso Habitacional.
4	IECM/DD19/0174	12-065	JARDINES DE SAN JUAN	Obras y servicios	REHABILITACIÓN DE LA CALLE TLALOC	REHABILITACIÓN DE LA CALLE TLALOC DE FERROCARRIL A CUERNAVACA HASTA BUGAMBILIAS DE ACUERDO A LA REGLA O LEY AMBIENTAL VIGENTE.	CALLE TLALOC ENTRE FERROCARRIL A CUERNAVACA HASTA BUGAMBILIAS	VIABLE. MANUAL ADMINISTRATIVO DEL ÓRGANO POLÍTICO-ADMINISTRATIVO EN TLALPAN CON NÚMERO DE REGISTRO MA-05/230317-OPA-TLP-24/011015, Reglamento Interior de la Administración Pública del Distrito Federal.	NO VIABLE. El proyecto que se propone para ciudadana se pretende ejecutar en una zona territorial con Uso de Suelo de Conservación (PGOEDF), con zonificación (PRA), para lo cual requieren previamente Autorización en Materia de Impacto Ambiental emitida por la Dirección General de Regulación Ambiental y Secretaría del Medio Ambiente, como lo establece el artículo 6 del Reglamento de Impacto Ambiental y mediante la presentación de un Estudio de Impacto Ambiental para la Evaluación por parte de la dependencia, en términos del Artículo 44 y 46 de la Ley de Protección a la Tierra en el Distrito Federal. Además de lo anterior los Lineamientos Generales de Uso del Suelo y la Conservación de los Recursos Naturales del Programa General de Ordenamiento Ecológico del Distrito Federal establece que las obras o actividades que pretendan realizar no tendrán un Uso Habitacional.
5	IECM/DD19/0175	12-074	LA MAGDALENA PETLACALCO (PBLO)	Equipamiento urbano	CALENTADORES SOLARES PARA TODO EL PUEBLO HASTA DONDE ALCANCE PRESUPUESTO	DOTAR DE CALENTADORES SOLARES A LA POBLACIÓN EN GENERAL HASTA DONDE ALCANCE PRESUPUESTO SE REALIZARÁ ASAMBLEA PARA SORTEAR A LOS BENEFICIARIOS.	TODA LA COLONIA	VIABLE. MANUAL ADMINISTRATIVO DEL ÓRGANO POLÍTICO-ADMINISTRATIVO EN TLALPAN CON NÚMERO DE REGISTRO MA-05/230317-OPA-TLP-24/011015, Reglamento Interior de la Administración Pública del Distrito Federal.	VIABLE. El proyecto que se dictamina para consumo pretende ejecutar en una zona territorial con Uso de Suelo Urbano (PDDUT), con una zonificación (HRB2) identificado dentro de un área de la vía pública según el Programa Delegacional de Desarrollo Urbano de Tlalp, tratarse de una obra pública, se ajusta a lo establecido en el artículo 62 fracción VIII de Reglamento de Construcciones para el Distrito Federal.

26	IECM/DD19/0176	12-163	SANTO TOMAS AJUSCO (PBLO)	Equipamiento urbano	CALENTADORES SOLARES PARA LA CALLE RAFAEL GUEDEA	CALENTADORES SOLARES PARA LA CALLE RAFAEL GUEDEA EN SU TOTALIDAD HASTA DONDE ALCANCE PRESUPUESTO	RAFAEL GUEDEA ENTRE PABLO GALEANA Y GUADALUPE VICTORIA	VIABLE. MANUAL ADMINISTRATIVO DEL ÓRGANO POLÍTICO-ADMINISTRATIVO EN TLALPAN CON NÚMERO DE REGISTRO MA-05/230317-OPA-TLP-24/011015, Reglamento Interior de la Administración Pública del Distrito Federal.	VIABLE. El proyecto que se dictamina para construir pretende ejecutar en una zona territorial con Uso de Suelo Urbano (PDDUT), con una zonificación (HRC), dentro de un área de la vía pública según el Programa Delegacional de Desarrollo Urbano de Tlalpan, al tratarse de una obra pública, se ajusta a lo establecido en el artículo 62 fracción VIII de Reglamento de Construcciones para el Distrito Federal.
27	IECM/DD19/0184	12-200	KAKALCO	Obras y servicios	REJILLAS CAPTACIÓN DE AGUA PLUVIAL CON TUBERÍAS EN CALLE ARENAL HACIA CALLE PRINCIPAL AV. STA CRUZ	REJILLAS PARA CAPTAR EL AGUA PLUVIAL Y ENTUBAR HACIA LA CALLE SANTA CRUZ, DESDE LA RAMPA DE CALLE GRANJAS Y LAS TORRES Y ASÍ DESEMBOCAR HASTA EL DRENAJE DE LA CALLE PRINCIPAL, HASTA TOPE PRESUPUESTAL.	CALLE ARENAL ESQ. CALLE GRANJAS Y LAS TORRES	VIABLE. MANUAL ADMINISTRATIVO DEL ÓRGANO POLÍTICO-ADMINISTRATIVO EN TLALPAN CON NÚMERO DE REGISTRO MA-05/230317-OPA-TLP-24/011015, Reglamento Interior de la Administración Pública del Distrito Federal.	VIABLE. El proyecto que se dictamina para construir pretende ejecutar en una zona territorial con Uso de Suelo Urbano (PDDUT), con una zonificación (HR2), identificado dentro de un área de la vía pública según el Programa Delegacional de Desarrollo Urbano de Tlalpan, considerado como un bien de dominio público o común propiedad del Gobierno de la Ciudad de México, en términos de lo establecido en los artículos 1, 2, 3, 4 fracción I, 16, fracción I, 19 y 20 fracción I, III y IV de la Ley de Régimen Patrimonial y del Servicio Público y que al tratarse de una obra pública, se ajusta a lo establecido en el artículo 62 fracción VIII de Reglamento de Construcciones para el Distrito Federal.
28	IECM/DD19/0186	12-124	PIEDRA LARGA	Equipamiento urbano	CAPTACIÓN DE AGUAS PLUVIALES EN LA COLONIA PIEDRA LARGA	ADQUISICIÓN DE TINACOS DE 1.100 LTS Y TUBERÍAS DE PVC PARA CAPTAR EL AGUA DE LAS AZOTEAS DE CADA VIVIENDA, ASÍ COMO SU INSTALACIÓN. LAS VIVIENDAS SE ELEGIRÁN EN UNA ASAMBLEA POR SORTEO.	TODA LA COLONIA	VIABLE. MANUAL ADMINISTRATIVO DEL ÓRGANO POLÍTICO-ADMINISTRATIVO EN TLALPAN CON NÚMERO DE REGISTRO MA-05/230317-OPA-TLP-24/011015, Reglamento Interior de la Administración Pública del Distrito Federal.	VIABLE. El proyecto que se propone para construir pretende ejecutar en una zona territorial con Uso de Suelo de Conservación (PGOEDF), con una zonificación (PRA) sin embargo, al tratarse de un proyecto que incluye el uso de tecnologías sustentables, es compatible con lo establecido en la Tabla de Usos de Suelo del Programa General de Ordenamiento Ecológico para la Ciudad de México y la Ley Ambiental de Protección a la Tierra del Distrito Federal, así como o establecido en los artículos 8, 12 y 13 del Reglamento de Inventario Ambiental y Riesgo vigente, en relación con lo establecido en los Lineamientos Generales para el Uso del Suelo de Conservación de Los Recursos Naturales del Programa General de Ordenamiento Ecológico.
	IECM/DD19/0187	12-157	SAN MIGUEL TOPILEJO (PBLO)	Equipamiento urbano	AZOTEAS VERDES EN CALLES NOGAL, CHABACANO, AV. DEL RASTRO, PROL. NOGAL, PROL. CHABACANO, 1ER Y 2DO. CALLEJÓN DE CHABACANO Y SANTA CRUZ	AZOTEAS VERDES DONDE PUEDAN, ADEMÁS DE LUCIR UN BONITO PAISAJE, PODER CULTIVAR ALGUNAS VERDURAS PARA AUTOCONSUMO. PRIMERO SE PRETENDE IMPERMEABILIZAR, COLOCAR BAJADAS DE AGUA Y PRETILES DE 30 CM. DE ALTO, DOTAR DE SUSTRATO DRENANTE Y DESPUÉS ELEGIR EL TIPO DE VEGETACIÓN. PARA QUE PUEDA CIRCULAR EL AGUA MANTENIENDO EL SUSTRATO, COLOCAR MEMBRANA DE PVC DE 1MM FUSIONADA MEDIANTE CALOR, SELLADAS CON POLIURETANO PARA REFORZARLO GEODREN Y TEXTIL DELGADO AL ALCANCE PRESUPUESTAL.	AV. DEL RASTRO, STA. CRUZ, C. CHABACANO, NOGAL, PROL. NOGAL, 1ER Y 2DO CALLEJÓN DE CHABACANO	VIABLE. MANUAL ADMINISTRATIVO DEL ÓRGANO POLÍTICO-ADMINISTRATIVO EN TLALPAN CON NÚMERO DE REGISTRO MA-05/230317-OPA-TLP-24/011015, Reglamento Interior de la Administración Pública del Distrito Federal.	VIABLE. El proyecto que se dictamina para construir pretende ejecutar en una zona territorial con Uso de Suelo Urbano (PDDUT), con una zonificación (HR2/40/R), el Programa Delegacional de Desarrollo Urbano de Tlalpan, se ajusta a lo establecido en el artículo 62 fracción VIII de Reglamento de Construcciones para el Distrito Federal.

10	IECM/DD19/0194	12-176	TLALMILLE	Infraestructura	TECHUMBRE DEL DEPORTIVO CERRO DE LA SILLA	CONCLUIR LA COLOCACIÓN DEL TECHO DEL DEPORTIVO, PARA PREVENIR ENFERMEDADES (CÁNCER DE PIEL) A LAS Y LOS NIÑOS, ASÍ COMO A LA POBLACIÓN EN GENERAL QUE ASISTE A ESE LUGAR	CALLE CERRO DE LA SILLA ENTRE CERRO DE GUADALUPE Y CERRO DE LAS BATALLAS	VIABLE. MANUAL ADMINISTRATIVO DEL ÓRGANO POLÍTICO-ADMINISTRATIVO EN TLALPAN CON NÚMERO DE REGISTRO MA-05/230317-OPA-TLP-24/011015, Reglamento Interior de la Administración Pública del Distrito Federal.	NO VIABLE. El proyecto que se propone para ciudadana se pretende ejecutar en una zona territorial con Uso de Suelo de Conservación (PGOEDF), con zonificación (ANP), para lo cual requieren previamente Autorización en Materia de Impacto Ambiental expedida por la Dirección General de Regulación Ambiental y Secretaría del Medio Ambiente, como lo establece el artículo 6 del Reglamento de Impacto Ambiental y mediante la presentación de un Estudio de Impacto Ambiental para la Evaluación por parte de la dependencia, en términos del Artículo 44 y 46 del Programa General de Ordenamiento Ecológico del Distrito Federal. Además de lo anterior los Lineamientos Generales de Uso del Suelo y la Conservación de los Recursos Naturales del Programa General de Ordenamiento Ecológico establece que las obras o actividades que pretendan realizar no tendrán un Uso Habitacional.
1	IECM/DD19/0196	12-092	MA ESTHER ZUNO DE ECHEVERRÍA-TLALPUENTE	Equipamiento urbano	CALENTADORES SOLARES EN LAS CALLES CERRO TLALMILLE, CERRO TETENCO Y TLALPUENTE	CALENTADORES SOLARES, PARA APROVECHAR LA ENERGÍA SOLAR PARA GENERAR AGUA CALIENTE Y CALIENTE PARA CONSUMO HUMANO (ASEO) EVITANDO EL USO DE GAS O CALIENTADORES ELÉCTRICOS DISMINUYENDO EL DETERIORO AMBIENTAL	ENTRE CALLE TLALPUENTE Y TLALMILLE	VIABLE. MANUAL ADMINISTRATIVO DEL ÓRGANO POLÍTICO-ADMINISTRATIVO EN TLALPAN CON NÚMERO DE REGISTRO MA-05/230317-OPA-TLP-24/011015, Reglamento Interior de la Administración Pública del Distrito Federal.	VIABLE. El proyecto que se dictamina para construcción se pretende ejecutar en una zona territorial con Uso de Suelo de Conservación (PGOEDF), con una zonificación (HRC), se ajusta a lo establecido en el artículo 62 fracción III del Reglamento de Construcciones para el Distrito Federal.
2	IECM/DD19/0197	12-176	TLALMILLE	Obras y servicios	TERMINACIÓN DE LA CASA DE SALUD DE LA CALLE CERRO SAN BUENAVENTURA	CONTAR EN LA COMUNIDAD CON SERVICIO MÉDICO	CALLE CERRO SAN BUENAVENTURA ENTRE CERRO DEL XITLÉ Y MESETA SAN CRISTÓBAL	VIABLE. MANUAL ADMINISTRATIVO DEL ÓRGANO POLÍTICO-ADMINISTRATIVO EN TLALPAN CON NÚMERO DE REGISTRO MA-05/230317-OPA-TLP-24/011015, Reglamento Interior de la Administración Pública del Distrito Federal.	NO VIABLE. El proyecto que se propone para construcción se pretende ejecutar en una zona territorial con Uso de Suelo de Conservación (PGOEDF), con zonificación (ANP), para lo cual requieren previamente Autorización en Materia de Impacto Ambiental expedida por la Dirección General de Regulación Ambiental y Secretaría del Medio Ambiente, como lo establece el artículo 6 del Reglamento de Impacto Ambiental y mediante la presentación de un Estudio de Impacto Ambiental para la Evaluación por parte de la dependencia, en términos del Artículo 44 y 46 del Programa General de Ordenamiento Ecológico del Distrito Federal. Además de lo anterior los Lineamientos Generales de Uso del Suelo y la Conservación de los Recursos Naturales del Programa General de Ordenamiento Ecológico establece que las obras o actividades que pretendan realizar no tendrán un Uso Habitacional.

IECM/DD19/0198	12-176	TLALMILLE	Obras y servicios	CONSTRUCCIÓN DE ESCALINATA ACAPOAXTLA (PARTE ALTA)	GENERAR LAS CONDICIONES DE SEGURIDAD PARA LOS HABITANTES DE ESA CALLE	ACAPOAXTLA (PARTE ALTA). ENTRE EL LÍMITE DE RESERVA ECOLÓGICA Y CERRO DE LAS BATALLAS	VIABLE. MANUAL ADMINISTRATIVO DEL ÓRGANO POLÍTICO-ADMINISTRATIVO EN TLALPAN CON NÚMERO DE REGISTRO MA-05/230317-OPA-TLP-24/011015, Reglamento Interior de la Administración Pública del Distrito Federal.	NO VIABLE. El proyecto que se propone para co- ciudadana se pretende ejecutar en una zona territor Uso de Suelo de Conservación (PGOEDF), con zonificación (ANP), para lo cual requieren previamen Autorización en Materia de Impacto Ambiental exp por la Dirección General de Regulación Ambiental Secretaría del Medio Ambiente, como lo establ artículo 6 del Reglamento de Impacto Ambiental y f mediante la presentación de un Estudio de Im Ambiental para la Evaluación por parte de la dependencia, en términos del Artículo 44 y 46 de Ambiental de Protección a la Tierra en el Distrito F Además de lo anterior los Lineamiento Generales p Uso del Suelo y la Conservación de los Recursos Na del Programa General de Ordenamiento Eco Programa establece que las obras o actividades o pretendan realizar no tendrán un Uso Habitacional,
IECM/DD19/0202	12-092	MA ESTHER ZUNO DE ECHEVERRÍA-TLALPUENTE	Obras y servicios	BARDA DE CONTENCIÓN PARA CENTRO COMUNITARIO XITLE	CONSTRUCCIÓN DEL MURO DE CONTENCIÓN, PARA EVITAR DERRUMBES Y DESLAVES YA QUE SE TENÍA CONTEMPLADO ANTERIORMENTE. UBICADO EN CERRO XITLE SIN NÚMERO, ESQ. LA TROJE JUNTO AL CENTRO DE SALUD. EL MURO ESTARÁ EN EL INTERIOR DEL CENTRO COMUNITARIO.	CERRO XITLE ENTRE LA TROJE (CENTRO COMUNITARIO)	VIABLE. MANUAL ADMINISTRATIVO DEL ÓRGANO POLÍTICO-ADMINISTRATIVO EN TLALPAN CON NÚMERO DE REGISTRO MA-05/230317-OPA-TLP-24/011015, Reglamento Interior de la Administración Pública del Distrito Federal.	VIABLE. El proyecto que se dictamina para consu pretende ejecutar en una zona territorial con Uso de Urbano (PDDUT), con una zonificación (HRC), en un e donde se prestan Servicios Públicos, considerado co bien de dominio público de uso común propieda Gobierno de la Ciudad de México, en términos e establecido en los artículos 1, 2, 3, 4 fracción I, 16, fr II y III, 19 de la Ley de Régimen Patrimonial y del S Público y que, al tratarse de una obra pública, se ajust establecido en el artículo 62 fracción VIII de Reglame Construcciones para el Distrito Federal.
IECM/DD19/0203	12-010	ATOCPA SUR	Obras y servicios	MEJORAMIENTO DE FACHADAS CON PINTURA EXTERIOR PARA LA COLONIA ATOCPA	ADQUIRIR PINTURA PARA FACHADAS AL ALCANCE FINANCIERO PARA TODA LA COLONIA ATOCPA INCLUIDO BROCHAS, RODILLOS, EXTENSIONES, RECIPIENTES PARA PINTURA Y ESTOPA. SE DESIGNARÁ POR SORTEO	TODA LA COLONIA	VIABLE. MANUAL ADMINISTRATIVO DEL ÓRGANO POLÍTICO-ADMINISTRATIVO EN TLALPAN CON NÚMERO DE REGISTRO MA-05/230317-OPA-TLP-24/011015, Reglamento Interior de la Administración Pública del Distrito Federal.	NO VIABLE. El proyecto que se propone para co- ciudadana se pretende ejecutar en una zona territor Uso de Suelo de Conservación (PGOEDF), con zonificación (ANP), para lo cual requieren previamen Autorización en Materia de Impacto Ambiental exp por la Dirección General de Regulación Ambiental Secretaría del Medio Ambiente, como lo establ artículo 6 del Reglamento de Impacto Ambiental y f mediante la presentación de un Estudio de Im Ambiental para la Evaluación por parte de la dependencia, en términos del Artículo 44 y 46 de Ambiental de Protección a la Tierra en el Distrito F Además de lo anterior los Lineamiento Generales p Uso del Suelo y la Conservación de los Recursos Na del Programa General de Ordenamiento Eco Programa establece que las obras o actividades o pretendan realizar no tendrán un Uso Habitacional,

36	IECM/DD19/0208	12-113	PARAJE 38	Infraestructura	CALENTADORES SOLARES PARA MI COMUNIDAD (TOTALIDAD DE LA COLONIA)	ADQUISICIÓN DE CALENTADORES SOLARES PARA BENEFICIAR LA ECONOMÍA Y ECOLOGÍA. MEDIANTE ASAMBLEA SE ACORDARA LA DISTRIBUCIÓN DE LOS MISMOS	DISTRIBUIR EN TODA LA COLONIA AL ALCANCE DEL PRESUPUESTO	VIABLE. MANUAL ADMINISTRATIVO DEL ÓRGANO POLÍTICO-ADMINISTRATIVO EN TLALPAN CON NÚMERO DE REGISTRO MA-05/230317-OPA-TLP-24/011015, Reglamento Interior de la Administración Pública del Distrito Federal.	VIABLE. El proyecto que se propone para ciudadana se pretende ejecutar en una zona territorio Uso de Suelo de Conservación (PGOEDF), con zonificación (PE) sin embargo, al tratarse de un n que incluye el uso de tecnologías sustentables, compatible con lo establecido en la Tabla de Usos d del Programa General de Ordenamiento Ecológico para la Ciudad de México y la Ley Ambiental de Prot a la Tierra del Distrito Federal, así como o estable los artículos 8, 12 y 13 del Reglamento de l Ambiental y Riesgo vigente, en relación con lo esta en los Lineamiento Generales para el Uso del Sue Conservación de Los Recursos Naturales del Pro General de Ordenamiento Ecológico.
7	IECM/DD19/0209	12-113	PARAJE 38	Prevención del delito	"MI CASA ALUMBRADA MI CALLE SEGURA" EN TODA LA COLONIA	EL PROYECTO ES ILUMINAR LAS FACHADAS DE CADA CASA, PORQUE HAY ZONAS MUY OSCURAS, SE FUNDEN MUY CONSTANTE LAS ILUMINARIAS Y ES MUY DIFÍCIL QUE LAS VAYAN A ARREGLAR LAS LAMPARAS DE FACHADA QUE SE REQUIEREN DEBERÁN SER ECOLÓGICAS, AHORRADORAS DE ENERGÍA, OPTIMIZANDO EL ALCANCE FINANCIERO Y EL MANTENIMIENTO.	TODA LA COLONIA	VIABLE. MANUAL ADMINISTRATIVO DEL ÓRGANO POLÍTICO-ADMINISTRATIVO EN TLALPAN CON NÚMERO DE REGISTRO MA-05/230317-OPA-TLP-24/011015, Reglamento Interior de la Administración Pública del Distrito Federal.	VIABLE. El proyecto que se propone para ciudadana se pretende ejecutar en una zona territorio Uso de Suelo de Conservación (PGOEDF), con zonificación (PE) sin embargo, al tratarse de un pr que incluye el uso de tecnologías sustentables, compatible con lo establecido en la Tabla de Usos d del Programa General de Ordenamiento Ecológico para la Ciudad de México y la Ley Ambiental de Prot a la Tierra del Distrito Federal, así como o estable los artículos 8, 12 y 13 del Reglamento de In Ambiental y Riesgo vigente, en relación con lo esta en los Lineamiento Generales para el Uso del Sue Conservación de Los Recursos Naturales del Pro General de Ordenamiento Ecológico.
8	IECM/DD19/0211	12-113	PARAJE 38	Infraestructura	IMPERMEABILIZANDO TU HOGAR (PARA TODA LA COLONIA)	IMPERMEABILIZAR LAS AZOTEOAS DE LAS CASAS DE LA COLONIA. EL MATERIAL A UTILIZAR ES UN BOTE DE IMPERMEABILIZANTE POR CASA Y LOS METROS DE MALLA NECESARIOS POR HOGAR PARA EL PISO DE LA AZOTEA. LAS CASAS BENEFICIADAS SERÁN ELEGIDAS MEDIANTE ASAMBLEA Y POR SORTEO.	DESDE LA CALLE FERROCARRIL A PASEO DEL GIRASOL Y DE BUGAMBILIAS A FRESAS	VIABLE. MANUAL ADMINISTRATIVO DEL ÓRGANO POLÍTICO-ADMINISTRATIVO EN TLALPAN CON NÚMERO DE REGISTRO MA-05/230317-OPA-TLP-24/011015, Reglamento Interior de la Administración Pública del Distrito Federal.	VIABLE. El proyecto que se propone para ciudadana se pretende ejecutar en una zona territorio Uso de Suelo de Conservación (PGOEDF), con zonificación (PE) sin embargo, al tratarse de un pr que incluye el uso de tecnologías sustentables, compatible con lo establecido en la Tabla de Usos d del Programa General de Ordenamiento Ecológico para la Ciudad de México y la Ley Ambiental de Prot a la Tierra del Distrito Federal, así como o estable los artículos 8, 12 y 13 del Reglamento de In Ambiental y Riesgo vigente, en relación con lo esta en los Lineamiento Generales para el Uso del Sue Conservación de Los Recursos Naturales del Pro General de Ordenamiento Ecológico.

IECM/DD19/0213	12-156	SAN MIGUEL TEHUISCO- LOS ANGELES- AYOMETITLA	Infraestructura	INSTALACIÓN DE CANCHA SEMIPROFESIONAL DE BASQUETBOOL, EN EL CENTRO COMUNITARIO, ASÍ COMO LUMINARIAS SOLARES (COMPRA E INSTALACIÓN)	PREPARACIÓN DEL TERRENO PARA INSTALACIÓN DE CANCHA CON MATERIALES CONFORME A LA NORMA AMBIENTAL VIGENTE E INSTALACIÓN DE LUMINARIAS SOLARES PARA TODA LA CANCHA	ENTRE CARRETERA FEDERAL A CUERNAVACA Y CALLE CAPULI	VIABLE. MANUAL ADMINISTRATIVO DEL ÓRGANO POLÍTICO-ADMINISTRATIVO EN TLALPAN CON NÚMERO DE REGISTRO MA-05/230317-OPA-TLP-24/011015, Reglamento Interior de la Administración Pública del Distrito Federal.	NO VIABLE. El proyecto que se propone para co- ciudadana se pretende ejecutar en una zona territorial Uso de Suelo de Conservación (PGOEDF), co- zonificación (RE), para lo cual requieren previamen Autorización en Materia de Impacto Ambiental ex por la Dirección General de Regulación Ambiental Secretaría del Medio Ambiente, como lo estable artículo 6 del Reglamento de Impacto Ambiental y mediante la presentación de un Estudio de Im Ambiental para la Evaluación por parte de la dependencia, en términos del Artículo 44 y 46 de Ambiental de Protección a la Tierra en el Distrito F Además de lo anterior los Lineamiento Generales Uso del Suelo y la Conservación de los Recursos Na del Programa General de Ordenamiento Ecológico Programa establece que las obras o actividades pretendan realizar no tendrán un Uso Habitacional.
IECM/DD19/0214	12-115	PARRES EL GUARDA (PBLO)	Equipamiento urbano	REHABILITACIÓN DE ESPACIOS PÚBLICOS EN CAMPO DEPORTIVO "PARRES" (ACONDICIONAMIENTO DE VESTIDORES Y ÁREA DE SANITARIOS)	ACONDICIONAR ÁREA DE SANITARIOS A TRAVÉS DE CAMBIO DE MOBILIARIO EN SANITARIOS Y RED HIDRÁULICA (TUBERÍAS, TINACOS, BOMBA DE AGUA). EN VESTIDORES (COLOCACIÓN DE MOBILIARIO Y COMPRA E INSTALACIÓN DE CALENTADORES SOLARES PARA FUNCIONAMIENTO DE REGADERAS. ASÍ COMO RECABLEADO E INSTALACIÓN DE LÁMPARAS EN LAS ÁREAS	GUERRERO BENITO JUÁREZ FERROCARRIL (CICLOVÍA)	VIABLE. MANUAL ADMINISTRATIVO DEL ÓRGANO POLÍTICO-ADMINISTRATIVO EN TLALPAN CON NÚMERO DE REGISTRO MA-05/230317-OPA-TLP-24/011015, Reglamento Interior de la Administración Pública del Distrito Federal.	VIABLE. El proyecto que se dictamina para consi pretende ejecutar en una zona territorial con Uso de Urbano (PDDUT), con una zonificación (ER2/60), espacio donde se prestan Servicios Públicos, consi como un bien de dominio público de uso común pro del Gobierno de la Ciudad de México, en términos establecido en los artículos 1, 2, 3, 4 fracción I, 16, f II y III, 19 de la Ley de Régimen Patrimonial y del S Público y que, al tratarse de una obra pública, se ajus establecido en el artículo 62 fracción VIII de Reglame Construcciones para el Distrito Federal.
IECM/DD19/0215	12-113	PARAJE 38	Infraestructura	UTILIZACIÓN DE CELDAS SOLARES PARA CASA HABITACIÓN, AL ALUMBRADO DE INTERIORES Y EXTERIORES PARA PREVENIR LA DELINCUENCIA. CALLE FRESAS Y FERROCARRI	CELDAS SOLARES HASTA DONDE ALCANCE EL PRESUPUESTO, HOJAS ANEXADAS	CALLE FRESAS Y FERROCARRIL	VIABLE. MANUAL ADMINISTRATIVO DEL ÓRGANO POLÍTICO-ADMINISTRATIVO EN TLALPAN CON NÚMERO DE REGISTRO MA-05/230317-OPA-TLP-24/011015, Reglamento Interior de la Administración Pública del Distrito Federal.	VIABLE. El proyecto que se propone para co- ciudadana se pretende ejecutar en una zona territorial Uso de Suelo de Conservación (PGOEDF), co- zonificación (PE) sin embargo, al tratarse de un pr que incluye el uso de tecnologías sustentables, compatible con lo establecido en la Tabla de Usos d del Programa General de Ordenamiento Ecológico v para la Ciudad de México y la Ley Ambiental de Prot a la Tierra del Distrito Federal, así como o establec los artículos 8, 12 y 13 del Reglamento de In Ambiental y Riesgo vigente, en relación con lo esta en los Lineamiento Generales para el Uso del Sue Conservación de Los Recursos Naturales del Pro General de Ordenamiento Ecológico.

2	IECM/DD19/0216	12-115	PARRES EL GUARDA (PBLO)	Equipamiento urbano	REACONDICIONAMIENTO DEL CAMPO DE FÚTBOL RÁPIDO EN LA PARTE POSTERIOR DE LA PLAZA CÍVICA	COLOCACIÓN DE PASTO SINTÉTICO EN TODA LA CANCHA DE FÚTBOL RÁPIDO UBICADA EN LA PARTE POSTERIOR DE LA PLAZA CÍVICA (KIOSKO)	HIDALGO, 16 DE SEPTIEMBRE, TERRENOS AGRÍCOLAS	VIABLE. MANUAL ADMINISTRATIVO DEL ÓRGANO POLÍTICO-ADMINISTRATIVO EN TLALPAN CON NÚMERO DE REGISTRO MA-05/230317-OPA-TLP-24/011015, Reglamento Interior de la Administración Pública del Distrito Federal.	VIABLE. El proyecto que se dictamina para construirse se pretende ejecutar en una zona territorial con Uso de Suelo Urbano (PDDUT), con una zonificación (ER2/60), en un espacio donde se prestan Servicios Públicos, considerando como un bien de dominio público de uso común propiedad del Gobierno de la Ciudad de México, en términos establecidos en los artículos 1, 2, 3, 4 fracción I, 16, II y III, 19 de la Ley de Régimen Patrimonial y del Patrimonio Público y que, al tratarse de una obra pública, se ajusta al establecido en el artículo 62 fracción VIII de Reglamento de Construcciones para el Distrito Federal.
3	IECM/DD19/0219	12-010	ATOCPA SUR	Equipamiento urbano	FILTROS DE AGUA PARA DOMICILIO EN LA COLONIA ATOCPA	OTORGAR FILTROS DE AGUA A LAS CASAS DE LOS VECINOS PARA EL BUEN CONSUMO DEL AGUA, ESTOS SE SORTEARÁN ENTRE LOS VECINOS Y SERÁ AL ALCANCE PRESUPUESTAL	TODA LA COLONIA	VIABLE. MANUAL ADMINISTRATIVO DEL ÓRGANO POLÍTICO-ADMINISTRATIVO EN TLALPAN CON NÚMERO DE REGISTRO MA-05/230317-OPA-TLP-24/011015, Reglamento Interior de la Administración Pública del Distrito Federal.	VIABLE. El proyecto que se propone para construirse en una zona territorial con Uso de Suelo de Conservación (PGOEDF), con una zonificación (ANP) sin embargo, al tratarse de un proyecto que incluye el uso de tecnologías sustentables, es compatible con lo establecido en la Tabla de Usos de Suelo del Programa General de Ordenamiento Ecológico para la Ciudad de México y la Ley Ambiental de Protección a la Tierra del Distrito Federal, así como o establecido en los artículos 8, 12 y 13 del Reglamento de Imágenes Ambientales y Riesgo vigente, en relación con lo establecido en los Lineamientos Generales para el Uso del Suelo de Conservación de Los Recursos Naturales del Programa General de Ordenamiento Ecológico.
4	IECM/DD19/0223	12-156	SAN MIGUEL TEHUISCO-LOS ANGELES-AYOMETITLA	Actividades culturales	TALLERES DE ACTIVIDADES MANUALES PARA AUTOEMPLEARSE, EN EL CENTRO COMUNITARIO TEHUISCO	IMPLEMENTACIÓN MENSUAL DE TALLERES QUE INCLuyan ACTIVIDADES MANUALES PARA AUTOEMPLEARSE EN TECNOLOGÍAS ALIMENTARIAS Y MECÁNICAS (UNA VEZ POR MES)	ENTRE CARRETERA FEDERAL A CUERNAVACA Y CALLE CAPULÁN	NO VIABLE. Los talleres ya se implementan en el CEDIC de San Miguel Topilejo.	VIABLE. MANUAL ADMINISTRATIVO DEL ÓRGANO POLÍTICO-ADMINISTRATIVO EN TLALPAN CON NÚMERO DE REGISTRO MA-05/230317-OPA-TLP-24/011015, Reglamento Interior de la Administración Pública del Distrito Federal.
5	IECM/DD19/0231	12-010	ATOCPA SUR	Equipamiento urbano	CALENTADORES SOLARES	AYUDAR A ECONOMÍA DEL HOGAR	CDA. GARDENIAS Y AV. PRIMAVERA	VIABLE. MANUAL ADMINISTRATIVO DEL ÓRGANO POLÍTICO-ADMINISTRATIVO EN TLALPAN CON NÚMERO DE REGISTRO MA-05/230317-OPA-TLP-24/011015, Reglamento Interior de la Administración Pública del Distrito Federal.	VIABLE. El proyecto que se propone para construirse en una zona territorial con Uso de Suelo de Conservación (PGOEDF), con una zonificación (ANP) sin embargo, al tratarse de un proyecto que incluye el uso de tecnologías sustentables, es compatible con lo establecido en la Tabla de Usos de Suelo del Programa General de Ordenamiento Ecológico para la Ciudad de México y la Ley Ambiental de Protección a la Tierra del Distrito Federal, así como o establecido en los artículos 8, 12 y 13 del Reglamento de Imágenes Ambientales y Riesgo vigente, en relación con lo establecido en los Lineamientos Generales para el Uso del Suelo de Conservación de Los Recursos Naturales del Programa General de Ordenamiento Ecológico.

IECM/DD19/0232	12-113	PARAJE 38	Infraestructura	CAMBIAR PUENTE PEATONAL CON RAMPA	CONSTRUCCIÓN Y OBRA DE RAMPAS DEL PUENTE, REHABILITARLO CON RAMPA POR AMBOS LADOS.	ENTRONQUE DE FRESAS Y CARRETERA PICACHO - AJUSCO	VIABLE. MANUAL ADMINISTRATIVO DEL ÓRGANO POLÍTICO-ADMINISTRATIVO EN TLALPAN CON NÚMERO DE REGISTRO MA-05/230317-OPA-TLP-24/011015, Reglamento Interior de la Administración Pública del Distrito Federal.	VIABLE. El proyecto que se dictamina para construirse pretende ejecutar en una zona territorial con Uso de Suelo Urbano (PDDUT), con una zonificación (H3) identificada dentro de un área de la vía pública se considera como un bien de dominio público de común propiedad del Gobierno de la Ciudad de México en términos de lo establecido en los artículos 1, 2, 3, 4 fracción I, 16, fracción I, 19 y 20 fracción I, III y IV de la Ley del Régimen Patrimonial y del Servicio Público y que tratarse de una obra pública, se ajusta a lo establecido en el artículo 62 fracción VIII de Reglamento de Construcciones para el Distrito Federal.
IECM/DD19/0233	12-113	PARAJE 38	Obras y servicios	RESUMIDERO EN CALLE FRESAS ENFRENTA DE LA TIENDA DE LOS ARCOS	AMPLIACIÓN Y MEJORAMIENTO DEL PEQUEÑO RESUMIDERO QUE YA EXISTE PARA EVITAR INUNDACIONES.	CALLES PARALELAS FC CUERNAVACA Y NARANJOS FRENTE A LA TIENDA DE LOS ARCOS	VIABLE. MANUAL ADMINISTRATIVO DEL ÓRGANO POLÍTICO-ADMINISTRATIVO EN TLALPAN CON NÚMERO DE REGISTRO MA-05/230317-OPA-TLP-24/011015, Reglamento Interior de la Administración Pública del Distrito Federal.	VIABLE. El proyecto que se propone para construirse en una zona territorial con Uso de Suelo de Conservación (PGOEDF), con una zonificación (PE) sin embargo, al tratarse de un proyecto que incluye el uso de tecnologías sustentables, es compatible con lo establecido en la Tabla de Usos de Suelo del Programa General de Ordenamiento Ecológico para la Ciudad de México y la Ley Ambiental de Protección a la Tierra del Distrito Federal, así como o establecido en los artículos 8, 12 y 13 del Reglamento de Impacto Ambiental y Riesgo vigente, en relación con lo establecido en los Lineamientos Generales para el Uso del Suelo de Conservación de Los Recursos Naturales del Programa General de Ordenamiento Ecológico.
IECM/DD19/0234	12-113	PARAJE 38	Obras y servicios	REENCARPETAMIENTO DE CALLE FRESAS	REENCARPETAMIENTO DE CALLE FRESAS EMPEZANDO DE CALLE DURAZNO HASTA PASEO BUGAMBILIAS.	FRESAS EMPEZANDO DE DURAZNO HASTA PASEO BUGAMBILIAS	VIABLE. MANUAL ADMINISTRATIVO DEL ÓRGANO POLÍTICO-ADMINISTRATIVO EN TLALPAN CON NÚMERO DE REGISTRO MA-05/230317-OPA-TLP-24/011015, Reglamento Interior de la Administración Pública del Distrito Federal.	NO VIABLE. El proyecto que se propone para construirse en una zona territorial con Uso de Suelo de Conservación (PGOEDF), con una zonificación (PE), para lo cual requieren previamente Autorización en Materia de Impacto Ambiental expedida por la Dirección General de Regulación Ambiental y Riesgo de la Secretaría del Medio Ambiente, como lo establece el artículo 6 del Reglamento de Impacto Ambiental y Riesgo mediante la presentación de un Estudio de Impacto Ambiental para la Evaluación por parte de la dependencia, en términos del Artículo 44 y 46 de la Ley del Programa General de Ordenamiento Ecológico. Además de lo anterior los Lineamientos Generales para el Uso del Suelo y la Conservación de los Recursos Naturales del Programa General de Ordenamiento Ecológico establece que las obras o actividades que pretendan realizar no tendrán un Uso Habitacional.

49	IECM/DD19/0235	12-113	PARAJE 38	Obras y servicios	APLANADO Y PINTURA DE FACHADAS DE LA COLONIA PARAJE 38	APLANADO Y PINTURA DE FACHADAS DE LA COLONIA PARAJE 38 QUE ASÍ LO REQUIERAN.	A TODA LA COLONIA PARAJE 38	VIABLE. MANUAL ADMINISTRATIVO DEL ÓRGANO POLÍTICO-ADMINISTRATIVO EN TLALPAN CON NÚMERO DE REGISTRO MA-05/230317-OPA-TLP-24/011015, Reglamento Interior de la Administración Pública del Distrito Federal.	NO VIABLE. USO DE SUELO EN LA ZONA PE(PRESER ECOLÓGICA)
50	IECM/DD19/0265	12-155	SAN MIGUEL AJUSCO (PBLO)	Infraestructura	CALENTADORES SOLARES PARA LA CALLE 1A CERRADA ESQUINA MATAMOROS	DOTAR DE CALENTADORES SOLARES A TODOS MIS VECINOS Y GASTAR MENOS EN GAS.	CERRADA ESQUINA CON MATAMOROS SAN MIGUEL AJUSCO	VIABLE. MANUAL ADMINISTRATIVO DEL ÓRGANO POLÍTICO-ADMINISTRATIVO EN TLALPAN CON NÚMERO DE REGISTRO MA-05/230317-OPA-TLP-24/011015, Reglamento Interior de la Administración Pública del Distrito Federal.	VIABLE. El proyecto que se dictamina para cons pretende ejecutar en una zona territorial con Uso d Urbano (PDDUT), con una zonificación(HRB), se Programa Delegacional de Desarrollo Urbano de Tlal ajusta a lo establecido en el artículo 62 fracción Reglamento de Construcciones para el Distrito Feder
51	IECM/DD19/0266	12-155	SAN MIGUEL AJUSCO (PBLO)	Actividades recreativas	PASEOS PARA NIÑOS DE 7 A 10 AÑOS A MUSEOS Y PARQUES DE DIVERSIONES, SERÁN SORTEADOS	SE PIDEN PASES PARA LOS NIÑOS PARA UNA DISTRACCIÓN. MUCHOS NO CUENTAN ECONÓMICAMENTE CON DINERO PARA IR A ALGUNO DE ELLOS	PUEBLO DE SAN MIGUEL AJUSCO	VIABLE. MANUAL ADMINISTRATIVO DEL ÓRGANO POLÍTICO-ADMINISTRATIVO EN TLALPAN CON NÚMERO DE REGISTRO MA-05/230317-OPA-TLP-24/011015, Reglamento Interior de la Administración Pública del Distrito Federal.	VIABLE. MANUAL ADMINISTRATIVO DEL Ó POLÍTICO-ADMINISTRATIVO EN TLALPAN CON NÚM REGISTRO MA-05/230317-OPA-TLP-24/011015, Reglamento Interior de la Administración Públi Distrito Federal.
52	IECM/DD19/0267	12-155	SAN MIGUEL AJUSCO (PBLO)	Equipamiento urbano	CALENTADORES SOLARES PARA LA CALLE MARIANO MATAMOROS	SE NECESITA DOTAR DE CALENTADORES SOLARES A LAS FAMILIAS QUE HABITAN EN ESA CALLE, SE HARÁ UNA JUNTA Y SE SORTEARÁN LOS CALENTADORES	NARCISO MENDOZA Y CALLE VALDIVIA	VIABLE. MANUAL ADMINISTRATIVO DEL ÓRGANO POLÍTICO-ADMINISTRATIVO EN TLALPAN CON NÚMERO DE REGISTRO MA-05/230317-OPA-TLP-24/011015, Reglamento Interior de la Administración Pública del Distrito Federal.	VIABLE. El proyecto que se dictamina para cons pretende ejecutar en una zona territorial con Uso de Urbano (PDDUT), con una zonificación(HRB), se Programa Delegacional de Desarrollo Urbano de Tlal ajusta a lo establecido en el artículo 62 fracción Reglamento de Construcciones para el Distrito Feder
53	IECM/DD19/0268	12-065	JARDINES DE SAN JUAN	Infraestructura	VÍAS DE ACCESO DE CALIDAD CALLE SOL. DE TLALOC A LUNA	JARDINES DE SAN JUAN NO CUENTA CON VÍAS DE ACCESO ADECUADAS ES POR ESO QUE SE BUSCA REHABILITAR LOS CAMINOS, ESTE PROYECTO ABARCA DE LA CALLE SOL EN SU UNIÓN CON TLALOC Y LUNA	TLALOC Y LUNA	VIABLE. MANUAL ADMINISTRATIVO DEL ÓRGANO POLÍTICO-ADMINISTRATIVO EN TLALPAN CON NÚMERO DE REGISTRO MA-05/230317-OPA-TLP-24/011015, Reglamento Interior de la Administración Pública del Distrito Federal.	NO VIABLE. El proyecto que se propone para co ciudadana se pretende ejecutar en una zona territori Uso de Suelo de Conservación (PGOEDF), con zonificación(PRA) para lo cual requieren previam Autorización en Materia de Impacto Ambiental exp por la Dirección General de Regulación Ambiental Secretaría del Medio Ambiente, como lo estable artículo 6 del Reglamento de Impacto Ambiental y R mediante la presentación de un Estudio de Im Ambiental para la Evaluación por parte de la r dependencia, en términos del Artículo 44 y 46 de Ambiental de Protección a la Tierra en el Distrito Fe Además de lo anterior los Lineamientos Generales p Uso del Suelo y la Conservación de los Recursos Nat del Programa General de Ordenamiento Eco Programe establece que las obras o actividades q pretendan realizar no tendrán un Uso Habitacional.

IECM/DD19/0269	12-065	JARDINES DE SAN JUAN	Infraestructura	CLASES DE REGULACIÓN PARA ESTUDIANTES DE BAJOS RECURSOS. CLASES INGLÉS, ESPAÑOL, MATEMÁTICAS	CONSISTE EN TALLERES, PARA ALUMNOS DE LA COLONIA EN CLASES DE INGLÉS, ESPAÑOL Y MATEMÁTICAS. ESTO SE LLEVARÁ A CABO EN LA ESCUELA QUE SE ENCUENTRA EN CONSTRUCCIÓN EN EL CENTRO COMUNITARIO DE SAN JUAN	CALLE SOL Y FUEGO EN EL CENTRO COMUNITARIO DE JARDINES DE SAN JUAN	VIABLE. MANUAL ADMINISTRATIVO DEL ÓRGANO POLÍTICO-ADMINISTRATIVO EN TLALPAN CON NÚMERO DE REGISTRO MA-05/230317-OPA-TLP-24/011015, Reglamento Interior de la Administración Pública del Distrito Federal.	VIABLE. El proyecto que se propone para co ciudadana se pretende ejecutar en una zona territorial Uso de Suelo de Conservación (PGOEDF), con zonificación(PRA) para lo cual requieren previamente Autorización en Materia de Impacto Ambiental ex por la Dirección General de Regulación Ambiental Secretaría del Medio Ambiente, como lo establece artículo 6 del Reglamento de Impacto Ambiental y f mediante la presentación de un Estudio de In Ambiental para la Evaluación por parte de la dependencia, en términos del Artículo 44 y 46 de Ambiental de Protección a la Tierra en el Distrito F Además de lo anterior los Lineamiento Generales p Uso del Suelo y la Conservación de los Recursos Na del Programa General de Ordenamiento Eco Programe establece que las obras o actividades o pretendan realizar no tendrán un Uso Habitacional.
IECM/DD19/D270	12-055	HÉROES DE 1910	Equipamiento urbano	LUMINARIAS CON FOTOCELDAS SOLARES PARA TODA LA COLONIA	INSTALAR EN LAS CALLES DE LA COLONIA HÉROES DE 1910 LUMINARIAS CON FOTOCELDAS SOLARES PARA UNA SEGURIDAD DE LOS HABITANTES	TODA LA COLONIA	VIABLE. MANUAL ADMINISTRATIVO DEL ÓRGANO POLÍTICO-ADMINISTRATIVO EN TLALPAN CON NÚMERO DE REGISTRO MA-05/230317-OPA-TLP-24/011015, Reglamento Interior de la Administración Pública del Distrito Federal.	VIABLE. El proyecto que se dictamina para consu pretende ejecutar en una zona territorial con Uso de Urbano (PDDUT), con una zonificación (HR, PROG PARCIAL HEROES DE 1910), identificado dentro de u de la vía pública según el Programa Delegacion Desarrollo Urbano de Tlalpan, considerado como u de dominio público de uso común propiedad del Go de la Ciudad de México, en términos de lo establec los artículos 1, 2, 3, 4 fracción I, 16, fracción I, 15 fracción I, III y IV de la Ley de Régimen Patrimonial Servicio Público y que, al tratarse de una obra públ ajusta a lo establecido en el artículo 62 fracción Reglamento de Construcciones para el Distrito Federal.
IECM/DD19/0271	12-001	AHUACATITLA	Equipamiento urbano	CALENTADORES SOLARES EN CERRADA DE ALAMO	COMPRA E INSTALACIÓN DE CALENTADORES SOLARES A HABITANTES DE LA CALLE ALAMO	CERRADA DE ALAMO ENTRE CIRUELOS Y AHUACATITLA	VIABLE. MANUAL ADMINISTRATIVO DEL ÓRGANO POLÍTICO-ADMINISTRATIVO EN TLALPAN CON NÚMERO DE REGISTRO MA-05/230317-OPA-TLP-24/011015, Reglamento Interior de la Administración Pública del Distrito Federal.	VIABLE. El proyecto que se propone para co ciudadana se pretende ejecutar en una zona territorial Uso de Suelo de Conservación (PGOEDF), con zonificación (RE) sin embargo, al tratarse de un pr que incluye el uso de tecnologías sustentables, i compatible con lo establecido en la Tabla de Usos de del Programa General de Ordenamiento Ecológico v para la Ciudad de México y la Ley Ambiental de Prot a la Tierra del Distrito Federal, así como o establec los artículos 8, 12 y 13 del Reglamento de In Ambiental y Riesgo vigente, en relación con lo estab en los Lineamiento Generales para el Uso del Suel Conservación de Los Recursos Naturales del Pro General de Ordenamiento Ecológico.

57	IECM/DD19/0272	12-163	SANTO TOMAS AJUSCO (PBLO)	Actividades culturales	TRAJES DE CHINELOS DE TERCIOPELO PARA LA GENTE DEL PUEBLO DE SANTO TOMAS AJUSCO, SERÁN SORTEADOS	SE PIDEN TRAJES DE CHINELOS DE TERCIOPELO PARA EL PUEBLO DE SANTO TOMAS AJUSCO. ES UNA DANZA TRADICIONAL DEL PUEBLO Y HAY GENTE QUE NO CUENTA CON UN TRAJE PARA PARTICIPAR EN LA DANZA Y ASÍ SEGUIR PERDURANDO LAS TRADICIONES. HASTA AGOTAR PRESUPUESTO.	PUEBLO SANTO TOMAS AJUSCO	VIABLE. MANUAL ADMINISTRATIVO DEL ÓRGANO POLÍTICO-ADMINISTRATIVO EN TLALPAN CON NÚMERO DE REGISTRO MA-05/230317-OPA-TLP-24/011015, Reglamento Interior de la Administración Pública del Distrito Federal. Condicionado a talleres para la elaboración de los trajes.	VIABLE. MANUAL ADMINISTRATIVO DEL ÓRGANO POLÍTICO-ADMINISTRATIVO EN TLALPAN CON NÚMERO DE REGISTRO MA-05/230317-OPA-TLP-24/011015, Reglamento Interior de la Administración Pública del Distrito Federal.
58	IECM/DD19/0273	12-163	SANTO TOMAS AJUSCO (PBLO)	Equipamiento urbano	TINACOS PARA CAPTACIÓN DE AGUA PLUVIAL PARA HABITANTES DE LA CALLE FRANCISCO PEÑUÑURI	INSTALAR TINACOS DE ROTOPLAS PARA CAPTAR AGUA PLUVIAL Y PODER APROVECHAR EL AGUA DE LLUVIA PARA QUE EN ÉPOCAS DE SEQUÍA CONTAR CON AGUA YA ALMACENADA	FRANCISCO PUÑUÑURI, ENTRE RAMÓN CORONA Y MONTES DE OCA	VIABLE. MANUAL ADMINISTRATIVO DEL ÓRGANO POLÍTICO-ADMINISTRATIVO EN TLALPAN CON NÚMERO DE REGISTRO MA-05/230317-OPA-TLP-24/011015, Reglamento Interior de la Administración Pública del Distrito Federal.	VIABLE. El proyecto que se dictamina para construir pretende ejecutar en una zona territorial con Uso de Suelo Urbano (PDDUT), con una zonificación (HRB), según el Programa Delegacional de Desarrollo Urbano de Tlalpan, se ajusta a lo establecido en el artículo 62 fracción I del Reglamento de Construcciones para el Distrito Federal.
59	IECM/DD19/0274	12-055	HEROES DE 1910	Equipamiento urbano	FILTROS DE AGUA PARA TODA LA COLONIA	DOTAR DE FILTROS PARA AGUA A TODA LA COLONIA REPRESENTA UN AHORRO ECONÓMICO ASÍ COMO TAMBIÉN UN BENEFICIO PARA LA SALUD	TODA LA COLONIA	VIABLE. MANUAL ADMINISTRATIVO DEL ÓRGANO POLÍTICO-ADMINISTRATIVO EN TLALPAN CON NÚMERO DE REGISTRO MA-05/230317-OPA-TLP-24/011015, Reglamento Interior de la Administración Pública del Distrito Federal.	VIABLE. El proyecto que se dictamina para construir pretende ejecutar en una zona territorial con Uso de Suelo Urbano (PDDUT), con una zonificación (HR PRO PARCIAL), según el Programa Delegacional de Desarrollo Urbano de Tlalpan, se ajusta a lo establecido en el artículo 62 fracción VIII de Reglamento de Construcciones para el Distrito Federal.
60	IECM/DD19/0275	12-186	VERANO	Infraestructura	DOMO EN EL AREA DE SERVICIOS	CUBRIR DE LAS INCLEMENCIAS DEL TIEMPO LOS JUEGOS INFANTILES Y LOS NIÑOS QUE A EL ACUDEN ADEMÁS DEL GIMNASIO Y A LOS VECINOS QUE DESARROLLAN ACTIVIDADES. AL ALCANCE FINANCIERO.	OCOTE, FRESNO Y SAUCE (ÁREA COMÚN)	VIABLE. MANUAL ADMINISTRATIVO DEL ÓRGANO POLÍTICO-ADMINISTRATIVO EN TLALPAN CON NÚMERO DE REGISTRO MA-05/230317-OPA-TLP-24/011015, Reglamento Interior de la Administración Pública del Distrito Federal.	NO VIABLE. El proyecto que se propone para construir pretende ejecutar en una zona territorial con Uso de Suelo de Conservación (PGOEDF), con una zonificación (ANP), para lo cual requieren previamente la Autorización en Materia de Impacto Ambiental expedida por la Dirección General de Regulación Ambiental y el Comité de Asesoría de la Secretaría del Medio Ambiente, como lo establece el artículo 6 del Reglamento de Impacto Ambiental y de Uso del Suelo y la Conservación de los Recursos Naturales, mediante la presentación de un Estudio de Impacto Ambiental para la Evaluación por parte de la Dependencia, en términos del Artículo 44 y 46 de la Ley de Protección a la Tierra en el Distrito Federal. Además de lo anterior los Lineamientos Generales del Programa General de Ordenamiento Ecológico del Distrito Federal establece que las obras o actividades que pretendan realizar no tendrán un Uso Habitacional.

IECM/DD19/0276	12-186	VERANO	Equipamiento urbano	GIMNASIO AL AIRE LIBRE	UN ESPACIO DONDE VERANENSES PRACTIQUEN ACTIVIDADES QUE ACTIVEN SU ENERGÍA Y MEJOREN LA SALUD. AL ALCANCE FINANCIERO.	OCOTE, FRESNO Y SAUCE	NO VIABLE. DEBIDO A QUE EL ESPACIO NO ES SUFICIENTE CON BASE EN EL REGLAMENTO DE CONSTRUCCIONES DEL DISTRITO FEDERAL.	NO VIABLE. El proyecto que se propone para co ciudadana se pretende ejecutar en una zona territor Uso de Suelo de Conservación (PGOEDF), con zonificación (ANP), para lo cual requieren previam Autorización en Materia de Impacto Ambiental exp por la Dirección General de Regulación Ambiental Secretaría del Medio Ambiente, como lo estable artículo 6 del Reglamento de Impacto Ambiental y R mediante la presentación de un Estudio de Im Ambiental para la Evaluación por parte de la dependencia, en términos del Artículo 44 y 46 de Ambiental de Protección a la Tierra en el Distrito F Además de lo anterior los Lineamiento Generales p Uso del Suelo y la Conservación de los Recursos Nat del Programa General de Ordenamiento Eco Programe establece que las obras o actividades q pretendan realizar no tendrán un Uso Habitacional.
IECM/DD19/0277	12-186	VERANO	Infraestructura	ENMALLAR PROTECCIÓN EN TODA EL ÁREA DE SERVICIOS	PROTECCIÓN AL ÁREA VERDE Y AL MOBILIARIO ÁREA DE SALUD. AL ALCANCE FINANCIERO.	OCOTE, FRESNO Y SAUCE	VIABLE. MANUAL ADMINISTRATIVO DEL ÓRGANO POLÍTICO-ADMINISTRATIVO EN TLALPAN CON NÚMERO DE REGISTRO MA-05/230317-OPA-TLP-24/011015, Reglamento Interior de la Administración Pública del Distrito Federal.	NO VIABLE. El proyecto que se propone para co ciudadana se pretende ejecutar en una zona territor Uso de Suelo de Conservación (PGOEDF), con zonificación (ANP), para lo cual requieren previam Autorización en Materia de Impacto Ambiental exp por la Dirección General de Regulación Ambiental Secretaría del Medio Ambiente, como lo estable artículo 6 del Reglamento de Impacto Ambiental y R mediante la presentación de un Estudio de Im Ambiental para la Evaluación por parte de la dependencia, en términos del Artículo 44 y 46 de Ambiental de Protección a la Tierra en el Distrito F Además de lo anterior los Lineamiento Generales p Uso del Suelo y la Conservación de los Recursos Nat del Programa General de Ordenamiento Eco Programe establece que las obras o actividades q pretendan realizar no tendrán un Uso Habitacional.
IECM/DD19/0278	12-222	LOMAS DE TEPEMECATL	Obras y servicios	RESUMIDERO DE AGUA PLUVIAL PICACHO A.- TENANTZIN PICACHO A.- ESLAVA	HACER RESUMIDERO PARA DESVIAR EL AGUA DE LAS LLUVIAS QUE SON LAS QUE DESCOMPONEN LAS CALLES	PICACHO A. CRUZ ESLAVA, PICACHO A. TONANTIZ	VIABLE. MANUAL ADMINISTRATIVO DEL ÓRGANO POLÍTICO-ADMINISTRATIVO EN TLALPAN CON NÚMERO DE REGISTRO MA-05/230317-OPA-TLP-24/011015, Reglamento Interior de la Administración Pública del Distrito Federal.	VIABLE. El proyecto que se propone para co ciudadana se pretende ejecutar en una zona territor Uso de Suelo de Conservación (PGOEDF), con zonificación (PRA) sin embargo, al tratarse de un pro que incluye el uso de tecnologías sustentables, r compatible con lo establecido en la Tabla de Usos de del Programa General de Ordenamiento Ecológico v para la Ciudad de México y la Ley Ambiental de Prot a la Tierra del Distrito Federal, así como o estableci los artículos 8, 12 y 13 del Reglamento de Im Ambiental y Riesgo vigente, en relación con lo estable en los Lineamiento Generales para el Uso del Suel Conservación de Los Recursos Naturales del Prop General de Ordenamiento Ecológico.

54	IECM/DD19/0279	12-076	LA PRIMAVERA	Equipamiento urbano	CONTINUIDAD DEL LARGO TECHO DE LA CANCHA DEL DEPORTIVO PRIMAVERA	EN AYUDAR A LOS JÓVENES, NIÑOS Y ADULTOS A QUE SE INTERESEN MAS EN EL DEPORTE YA QUE ESTARÍAN PROTEGIDAS DEL AGUA Y DE LOS RAYOS DEL SOL	CALLE PASEO NOCHE BUENA, ENTRE CAMINO REAL DE SAN ANDRES Y PASEO DE LAS ROSAS	VIABLE. MANUAL ADMINISTRATIVO DEL ÓRGANO POLÍTICO-ADMINISTRATIVO EN TLALPAN CON NÚMERO DE REGISTRO MA-05/230317-OPA-TLP-24/011015, Reglamento Interior de la Administración Pública del Distrito Federal.	NO VIABLE. El proyecto que se propone para ciudadana se pretende ejecutar en una zona territorio de Uso de Suelo de Conservación (PGOEDF), con zonificación (PE), para lo cual requieren previamente Autorización en Materia de Impacto Ambiental expedida por la Dirección General de Regulación Ambiental y Secretaría del Medio Ambiente, como lo establece el artículo 6 del Reglamento de Impacto Ambiental y mediante la presentación de un Estudio de Impacto Ambiental para la Evaluación por parte de la dependencia, en términos del Artículo 44 y 46 del Programa General de Ordenamiento Ecológico del Distrito Federal. Además de lo anterior los Lineamientos Generales de Uso del Suelo y la Conservación de los Recursos Naturales del Programa General de Ordenamiento Ecológico del Distrito Federal establece que las obras o actividades que pretendan realizar no tendrán un Uso Habitacional.
55	IECM/DD19/0280	12-186	VERANO	Obras y servicios	PAVIMENTAR LO QUE FALTA DE LA CALLE OCOTE	PARA MEJORAR EL TRANSITO VEHICULAR Y PEATONAL DE LA COLONIA. AL ALCANCE FINANCIERO	OCOTE, ENCINO Y PINO	VIABLE. MANUAL ADMINISTRATIVO DEL ÓRGANO POLÍTICO-ADMINISTRATIVO EN TLALPAN CON NÚMERO DE REGISTRO MA-05/230317-OPA-TLP-24/011015, Reglamento Interior de la Administración Pública del Distrito Federal.	NO VIABLE. El proyecto que se propone para ciudadana se pretende ejecutar en una zona territorio de Uso de Suelo de Conservación (PGOEDF), con zonificación (PE), para lo cual requieren previamente Autorización en Materia de Impacto Ambiental expedida por la Dirección General de Regulación Ambiental y Secretaría del Medio Ambiente, como lo establece el artículo 6 del Reglamento de Impacto Ambiental y mediante la presentación de un Estudio de Impacto Ambiental para la Evaluación por parte de la dependencia, en términos del Artículo 44 y 46 del Programa General de Ordenamiento Ecológico del Distrito Federal. Además de lo anterior los Lineamientos Generales de Uso del Suelo y la Conservación de los Recursos Naturales del Programa General de Ordenamiento Ecológico del Distrito Federal establece que las obras o actividades que pretendan realizar no tendrán un Uso Habitacional.

IECM/DD19/0281	12-186	VERANO	Infraestructura	JUEGOS INFANTILES	PROMOVER LA SANA DISTRACCIÓN EN LA NIÑEZ VERANENSE EN EL ÁREA DE SERVICIOS DE NUESTRA COMUNIDAD INSTALACIÓN DE JUEGOS INFANTILES. AL ALANCE FINANCIERO.	OCOTE, FRESNO Y SAUCE (CASA DE CULTURA)	NO VIABLE. DEBIDO A QUE EL ESPACIO NO ES SUFICIENTE CON BASE EN EL REGLAMENTO DE CONSTRUCCIONES DEL DISTRITO FEDERAL.	NO VIABLE. El proyecto que se propone para co- ciudadana se pretende ejecutar en una zona territorial Uso de Suelo de Conservación (PGOEDF), con zonificación (PE), para lo cual requieren previamente Autorización en Materia de Impacto Ambiental exp- por la Dirección General de Regulación Ambiental Secretaría del Medio Ambiente, como lo establece artículo 6 del Reglamento de Impacto Ambiental y R- mediante la presentación de un Estudio de Im- Ambiental para la Evaluación por parte de la r- dependencia, en términos del Artículo 44 y 46 de l- Ambiental de Protección a la Tierra en el Distrito Fe- Además de lo anterior los Lineamiento Generales p- Uso del Suelo y la Conservación de los Recursos Nat- del Programa General de Ordenamiento Eco- Programa establece que las obras o actividades q- pretendan realizar no tendrán un Uso Habitacional.
IECM/DD19/0282	12-186	VERANO	Prevención del delito	ALARMAS VECINALES PARA TODA LA COLONIA	ALARMAS QUE SE ACTIVEN DE MANERA SIMULTANEA AL VER, OÍR O ESTAR EN PELIGRO LA COMUNIDAD. AL ALCANCE FINANCIERO.	TODA LA COLONIA	VIABLE. MANUAL ADMINISTRATIVO DEL ÓRGANO POLÍTICO-ADMINISTRATIVO EN TLALPAN CON NÚMERO DE REGISTRO MA-05/230317-OPA-TLP-24/011015, Reglamento Interior de la Administración Pública del Distrito Federal.	VIABLE. El proyecto que se propone para co- ciudadana se pretende ejecutar en una zona territorial Uso de Suelo de Conservación (PGOEDF), con zonificación (PE) sin embargo, al tratarse de un pro- que incluye el uso de tecnologías sustentables, r- compatible con lo establecido en la Tabla de Usos de del Programa General de Ordenamiento Ecológico vi- para la Ciudad de México y la Ley Ambiental de Prote- a la Tierra del Distrito Federal, así como o estableci- los artículos 8, 12 y 13 del Reglamento de Im- Ambiental y Riesgo vigente, en relación con lo estab- en los Lineamiento Generales para el Uso del Suelo Conservación de Los Recursos Naturales del Prog- General de Ordenamiento Ecológico.
IECM/DD19/0283	12-001	AHUACATITLA	Equipamiento urbano	CAMBIO DE TECHADOS EN LA CALLE CERRADA DE ALAMO	CAMBIO DE TECHADOS DE LAMINA DAÑADOS POR LAMINAS NUEVAS EN VIVIENDAS DE LA CALLE CERRADA DE ALAMO. HASTA AGOTAR PRESUPUESTO.	CERRADA ALAMO, ENTRE AHUACATITLA Y CIRUELOS	VIABLE. MANUAL ADMINISTRATIVO DEL ÓRGANO POLÍTICO-ADMINISTRATIVO EN TLALPAN CON NÚMERO DE REGISTRO MA-05/230317-OPA-TLP-24/011015, Reglamento Interior de la Administración Pública del Distrito Federal.	NO VIABLE. El proyecto que se propone para co- ciudadana se pretende ejecutar en una zona territorial Uso de Suelo de Conservación (PGOEDF), con zonificación (RE), para lo cual requieren previamente Autorización en Materia de Impacto Ambiental exp- por la Dirección General de Regulación Ambiental Secretaría del Medio Ambiente, como lo establece artículo 6 del Reglamento de Impacto Ambiental y R- mediante la presentación de un Estudio de Im- Ambiental para la Evaluación por parte de la r- dependencia, en términos del Artículo 44 y 46 de l- Ambiental de Protección a la Tierra en el Distrito Fe- Además de lo anterior los Lineamiento Generales p- Uso del Suelo y la Conservación de los Recursos Nat- del Programa General de Ordenamiento Eco- Programa establece que las obras o actividades q- pretendan realizar no tendrán un Uso Habitacional.

9	IECM/DD19/0284	12-076	LA PRIMAVERA	Equipamiento urbano	CALENTADORES SOLARES PARA LA COLONIA LA PRIMAVERA	CON LOS CALENTADORES SOLARES VENEFICIAR A LAS PERSONAS EN SU ECONOMÍA YA QUE HA GASTADO MUCHO EN GAS	TODA LA COLONIA	VIABLE. MANUAL ADMINISTRATIVO DEL ÓRGANO POLÍTICO-ADMINISTRATIVO EN TLALPAN CON NÚMERO DE REGISTRO MA-05/230317-OPA-TLP-24/011015, Reglamento Interior de la Administración Pública del Distrito Federal.	VIABLE. El proyecto que se propone para ciudadana se pretende ejecutar en una zona territorial Uso de Suelo de Conservación (PGOEDF), con zonificación (PE) sin embargo, al tratarse de un pr que incluye el uso de tecnologías sustentables compatible con lo establecido en la Tabla de Usos d del Programa General de Ordenamiento Ecológico para la Ciudad de México y la Ley Ambiental de Protección a la Tierra del Distrito Federal, así como o establecido los artículos 8, 12 y 13 del Reglamento de Im Ambiental y Riesgo vigente, en relación con lo establecido en los Lineamiento Generales para el Uso del Suelo Conservación de Los Recursos Naturales del Programa General de Ordenamiento Ecológico.
0	IECM/DD19/0286	12-222	LOMAS DE TEPEMECATL	Obras y servicios	ADOQUIN EN CALLE TONANTZIN A CRUZ ESLAVA	ADOQUINAR CALLE YA QUE POR CUESTIONES DE LA LLUVIA SE HA DESCOMPUESTO.	TONANTZIN, DESDE TOTONTLI A PICACHO AJ. CRUZ ESLAVA, PICACHO A. A IGLESIA DE LOMAS	VIABLE. MANUAL ADMINISTRATIVO DEL ÓRGANO POLÍTICO-ADMINISTRATIVO EN TLALPAN CON NÚMERO DE REGISTRO MA-05/230317-OPA-TLP-24/011015, Reglamento Interior de la Administración Pública del Distrito Federal.	NO VIABLE. El proyecto que se propone para ciudadana se pretende ejecutar en una zona territorial Uso de Suelo de Conservación (PGOEDF), con zonificación (PRA), para lo cual requieren previamente Autorización en Materia de Impacto Ambiental expedida por la Dirección General de Regulación Ambiental y Secretaría del Medio Ambiente, como lo establece el artículo 6 del Reglamento de Impacto Ambiental y Reglamento de Impacto Ambiental por parte de la dependencia, en términos del Artículo 44 y 46 de la Ley Ambiental de Protección a la Tierra en el Distrito Federal. Además de lo anterior los Lineamientos Generales para el Uso del Suelo y la Conservación de los Recursos Naturales del Programa General de Ordenamiento Ecológico establecen que las obras o actividades que pretendan realizar no tendrán un Uso Habitacional.
1	IECM/DD19/0287	12-174	TEZONTITLA - EL CALVARIO (AMPL)	Equipamiento urbano	LUMINARIAS SOLARES A LO LARGO DE LA CALLE CAMINO AL CALVARIO	COMPRA E INSTALACIÓN DE LUMINARIAS SOLARES A TODO LO LARGO DE LA CALLE CAMINO AL CALVARIO.	TODA LA CALLE CAMINO AL CALVARIO ENTRE CAMINO ALCANTIL	VIABLE. MANUAL ADMINISTRATIVO DEL ÓRGANO POLÍTICO-ADMINISTRATIVO EN TLALPAN CON NÚMERO DE REGISTRO MA-05/230317-OPA-TLP-24/011015, Reglamento Interior de la Administración Pública del Distrito Federal.	VIABLE. El proyecto que se propone para ciudadana se pretende ejecutar en una zona territorial Uso de Suelo de Conservación (PGOEDF), con zonificación (RE) sin embargo, al tratarse de un proyecto que incluye el uso de tecnologías sustentables, es compatible con lo establecido en la Tabla de Usos de Suelo del Programa General de Ordenamiento Ecológico vigente para la Ciudad de México y la Ley Ambiental de Protección a la Tierra del Distrito Federal, así como o establecido los artículos 8, 12 y 13 del Reglamento de Impacto Ambiental y Riesgo vigente, en relación con lo establecido en los Lineamientos Generales para el Uso del Suelo Conservación de Los Recursos Naturales del Programa General de Ordenamiento Ecológico.

IECM/DD19/0288	12-208	SAN MIGUEL TOXIAC	Obras y servicios	HABILITACIÓN DE CALLE O CAMINO EN ANDADOR A UN COSTADO DE LA CARRETERA FEDERAL	HABILITACIÓN DE CAMINO CONFORME NORMATIVIDAD ECOLÓGICA VIGENTE EN ANDADOR QUE SE ENCUENTRA A UN COSTADO DE LA CARRETERA ENTRE MIRADOR CHAPULTEPEC Y AHUACATITLA HASTA AGOTAR PRESUPUESTO PARTICIPATIVO	ESQUINA MIRADOR CHAPULTEPEC Y MIGUEL HIDALGO HASTA AHUACATITLA	NO VIABLE. DEBIDO A QUE EL ESPACIO NO ES SUFICIENTE CON BASE EN EL REGLAMENTO DE CONSTRUCCIONES DEL DISTRITO FEDERAL.	NO VIABLE. El proyecto que se propone para ciudadana se pretende ejecutar en una zona territorial Uso de Suelo de Conservación (PGOEDF), con zonificación (PRA), para lo cual requieren previamente Autorización en Materia de Impacto Ambiental expor por la Dirección General de Regulación Ambiental Secretaría del Medio Ambiente, como lo establece artículo 6 del Reglamento de Impacto Ambiental y Ri Ambiental para la Evaluación por parte de la m dependencia, en términos del Artículo 44 y 46 de l Ambiental de Protección a la Tierra en el Distrito Fe Además de lo anterior los Lineamiento Generales p Uso del Suelo y la Conservación de los Recursos Nat del Programa General de Ordenamiento Ecol Programe establece que las obras o actividades q pretendan realizar no tendrán un Uso Habitacional.
IECM/DD19/0289	12-208	SAN MIGUEL TOXIAC	Equipamiento urbano	CONTENEDORES O CAPTADORES DE AGUAS PLUVIALES EN LA CALLE MIGUEL HIDALGO	INSTALACIÓN Y COMPRA DE CONTENEDORES O CAPTADORES PLUVIALES EN TODA LA CALLE MIGUEL HIDALGO. HASTA AGOTAR PRESUPUESTO PARTICIPATIVO.	MIGUEL HIDALGO ENTRE MIRADOR CHAPULTEPEC Y VICENTE GUERRERO	VIABLE. MANUAL ADMINISTRATIVO DEL ÓRGANO POLÍTICO-ADMINISTRATIVO EN TLALPAN CON NÚMERO DE REGISTRO MA-05/230317-OPA-TLP-24/011015, Reglamento Interior de la Administración Pública del Distrito Federal.	VIABLE. El proyecto que se propone para ciudadana se pretende ejecutar en una zona territorial Uso de Suelo de Conservación (PGOEDF), con zonificación (PRA) sin embargo, al tratarse de un pro que incluye el uso de tecnologías sustentables, re compatible con lo establecido en la Tabla de Usos de del Programa General de Ordenamiento Ecológico vi para la Ciudad de México y la Ley Ambiental de Prote a la Tierra del Distrito Federal, así como o estableci los artículos 8, 12 y 13 del Reglamento de Im Ambiental y Riesgo vigente, en relación con lo establ en los Lineamiento Generales para el Uso del Suelo Conservación de Los Recursos Naturales del Prog General de Ordenamiento Ecológico.
IECM/DD19/0290	12-088	LOS PASTORES	Prevención del delito	MODULO DE VIGILANCIA EN ESQUINA DE JUVIYA Y TEJOCOTES	MODULO DE VIGILANCIA EN ESQUINA DE JUVIYA Y TEJOCOTES	JUSTO ESQUINA DE TEJOCOTES	NO VIABLE. DEBIDO A QUE EL ESPACIO NO ES SUFICIENTE CON BASE EN EL REGLAMENTO DE CONSTRUCCIONES DEL DISTRITO FEDERAL.	NO VIABLE. El proyecto que se propone para ciudadana se pretende ejecutar en una zona territorial Uso de Suelo de Conservación (PGOEDF), con zonificación (RE), para lo cual requieren previamente Autorización en Materia de Impacto Ambiental expor por la Dirección General de Regulación Ambiental Secretaría del Medio Ambiente, como lo establece artículo 6 del Reglamento de Impacto Ambiental y Ri Ambiental para la Evaluación por parte de la m dependencia, en términos del Artículo 44 y 46 de l Ambiental de Protección a la Tierra en el Distrito Fe Además de lo anterior los Lineamiento Generales p Uso del Suelo y la Conservación de los Recursos Nat del Programa General de Ordenamiento Ecol Programe establece que las obras o actividades q pretendan realizar no tendrán un Uso Habitacional.

IECM/DD19/0295	12-074	LA MAGDALENA PETLACALCO (PBLO)	Infraestructura	LUZ PARA LA CALLE PRIMAVERA EN SU TOTALIDAD CASI ESQUINA CEDRAL	DOTAR DE LUMINARIAS LAS CALLES YA QUE EN LA NOCHE NO EXISTE NADA DE LUZ Y SE REQUIERE PARA PREVENIR CUALQUIER CONTINGENCIA	CALLE PRIMAVERA, AV. MEXICO AJUSCO Y DE LA CRUZ CASI ESQUINA CON CEDRAL	VIABLE. MANUAL ADMINISTRATIVO DEL ÓRGANO POLÍTICO-ADMINISTRATIVO EN TLALPAN CON NÚMERO DE REGISTRO MA-05/230317-OPA-TLP- 24/011015, Reglamento Interior de la Administración Pública del Distrito Federal.	VIABLE. El proyecto que se dictamina para cons pretende ejecutar en una zona territorial con Uso d Urbano (PDDUT), con una zonificación (HRB2 identificado dentro de un área de la vía pública se Programa Delegacional de Desarrollo Urbano de T considerado como un bien de dominio público común propiedad del Gobierno de la Ciudad de Méx términos de lo establecido en los artículos 1, 2, 3, 4 l I, 16, fracción I, 19 y 20 fracción I, III y IV de la Régimen Patrimonial y del Servicio Público y q tratarse de una obra pública, se ajusta a lo estable el artículo 62 fracción VIII de Reglamente Construcciones para el Distrito Federal.
IECM/DD19/0296	12-155	SAN MIGUEL AJUSCO (PBLO)	Infraestructura	UN ESPACIO PARA LOS PERROS (POLIDEPORTIVO) CALLE VICENTE GUERRERO	UN ESPACIO PARA PERROS DONDE LOS VECINOS DEL PUEBLO PARA PODER LLEVAR A PASEAR A SUS PERROS, CON UN ESPACIO ENREJADO PARA QUE PUEDA PASEARSE LIBREMENTE	CALLE VICENTE GUERRERO EN EL POLIDEPORTIVO	VIABLE. MANUAL ADMINISTRATIVO DEL ÓRGANO POLÍTICO-ADMINISTRATIVO EN TLALPAN CON NÚMERO DE REGISTRO MA-05/230317-OPA-TLP- 24/011015, Reglamento Interior de la Administración Pública del Distrito Federal.	VIABLE. El proyecto que se dictamina para consu pretende ejecutar en una zona territorial con Uso de Urbano (PDDUT), con una zonificación (HRB), en un e donde se prestan Servicios Públicos, considerado co bien de dominio público de uso común propieda Gobierno de la Ciudad de México, en términos establecido en los artículos 1, 2, 3, 4 fracción I, 16, fr II y III, 19 de la Ley de Régimen Patrimonial y del S Público y que, al tratarse de una obra pública, se ajus establecido en el artículo 62 fracción VIII de Reglame Construcciones para el Distrito Federal.
IECM/DD19/0297	12-163	SANTO TOMAS AJUSCO (PBLO)	Equipamiento urbano	CALENTADORES SOLARES PARA LOS VECINOS DE LA CALLE FRANCISCO PEÑUÑURI	SOLICITO CALENTADORES SOLARES CON TODA LA INSTALACIÓN COMO SON TUBERÍAS Y MATERIALES NECESARIOS PARA SU INSTALACIÓN CON TINACOS HASTA AGOTAR PRESUPUESTO	FRANCISCO PEÑUÑURI ENTRE RAMÓN CORONA Y MARIANO ESCOBEDO	VIABLE. MANUAL ADMINISTRATIVO DEL ÓRGANO POLÍTICO-ADMINISTRATIVO EN TLALPAN CON NÚMERO DE REGISTRO MA-05/230317-OPA-TLP- 24/011015, Reglamento Interior de la Administración Pública del Distrito Federal.	VIABLE. El proyecto que se dictamina para consu pretende ejecutar en una zona territorial con Uso de Urbano (PDDUT), con una zonificación (HRB), seg Programa Delegacional de Desarrollo Urbano de Tlal ajusta a lo establecido en el artículo 62 fracción V Reglamento de Construcciones para el Distrito Federa
IECM/DD19/0298	12-157	SAN MIGUEL TOPILEJO (PBLO)	Obras y servicios	REHABILITACION DE LA CALLE PRIMERA CERRADA DE PROLONGACIÓN NOGAL	UNA REHABILITACIÓN DE CALLE DE ACUERDO A LAS NORMAS AMBIENTALES DE LA CIUDAD DE MÉXICO	UNA TIENDA ANTES DE LA CERRADA, TEPOZAN Y DE LAS ROSAS	VIABLE. MANUAL ADMINISTRATIVO DEL ÓRGANO POLÍTICO-ADMINISTRATIVO EN TLALPAN CON NÚMERO DE REGISTRO MA-05/230317-OPA-TLP- 24/011015, Reglamento Interior de la Administración Pública del Distrito Federal.	VIABLE. El proyecto que se dictamina para consu pretende ejecutar en una zona territorial con Uso de Urbano (PDDUT), con una zonificación (HRB2/ identificado dentro de un área de la vía pública seg Programa Delegacional de Desarrollo Urbano de Tl considerado como un bien de dominio público de común pro, se ajusta a lo establecido en el artículo fracción VIII de Reglamento de Construcciones pa Distrito Federal, por lo tanto, el Proyecto es VIABLE hasta los límites uso de suelo.

IECM/DD19/0299	12-154	SAN MIGUEL XICALCO (PBLO)	Prevención del delito	LUZ PARA LA CERRADA REFORMA DE LA ESQUINA DE MÉXICO AJUSTO HASTA 16 DE SEPTIEMBRE	LUMINARIAS SOLARES YA QUE NO SE CUENTA CON ILUMINACIÓN PARA PREVENIR DELITOS	CERRADA REFORMA ESQUINA MÉXICO AJUSCO CON CERRADA REFORMA CON 16 DE SEPTIEMBRE	VIABLE. MANUAL ADMINISTRATIVO DEL ÓRGANO POLÍTICO-ADMINISTRATIVO EN TLALPAN CON NÚMERO DE REGISTRO MA-05/230317-OPA-TLP-24/011015, Reglamento Interior de la Administración Pública del Distrito Federal.	VIABLE. El proyecto que se dictamina para consumir pretende ejecutar en una zona territorial con Uso de Urbano (PDDUT), con una zonificación (HR3/ identificado dentro de un área de la vía pública según Programa Delegacional de Desarrollo Urbano de Tlalpan, considerado como un bien de dominio público de uso común propiedad del Gobierno de la Ciudad de México, en términos de lo establecido en los artículos 1, 2, 3, 4 fracción I, 16, fracción I, 19 y 20 fracción I, III y IV de la Ley de Régimen Patrimonial y del Servicio Público y que, al tratarse de una obra pública, se ajusta a lo establecido en el artículo 62 fracción VIII de Reglamento de Construcciones para el Distrito Federal.
IECM/DD19/0307	12-163	SANTO TOMAS AJUSCO (PBLO)	Obras y servicios	ELABORACIÓN DE UN PUENTE VEHICULAR SOBRE CAUSE O PASO DE BARRANCA CON UBICACIÓN EN HERMENEGILDO GALEANA Y CALLE CEDRO	ACONDICIONAR MEDIANTE UN PUENTE EL CRUCE DE BARRANCA CON AGUAS NEGRAS FACILITANDO EL TRAFICO VEHICULAR Y RUTA DE SALIDA DE LOS PUEBLOS A CARRETERAS, ESTA CALLE DE GALEANA AYUDA A LOS HABITANTES A ENRUTARSE A SUS TRABAJOS EVITANDO CRUZAR EL PUEBLO COMPLICANDO MAS LA CONGESTIÓN VEHICULAR. EN TIEMPOS DE FIESTAS PATRONALES RESULTA UNA SALIDA EFICAZ PARA TODOS. EN TIEMPOS DE LLUVIA SE VUELVE PELIGROSO POR EL INCREMENTO DE AGUAS NEGRAS DIFICULTANDO EL PASO, ADEMÁS DE REPRESENTAR UN FOCO DE INFECCIÓN	BARRANCA EN HERMENEGILDO GALEANA Y CALLE CEDRO (ATRAVIESA EL COLEGIO WILLIAMS)	VIABLE. MANUAL ADMINISTRATIVO DEL ÓRGANO POLÍTICO-ADMINISTRATIVO EN TLALPAN CON NÚMERO DE REGISTRO MA-05/230317-OPA-TLP-24/011015, Reglamento Interior de la Administración Pública del Distrito Federal.	NO VIABLE. El proyecto se encuentra fuera de la cartografía establecida por el Instituto Electoral de la Ciudad de México.
IECM/DD19/0308	12-163	SANTO TOMAS AJUSCO (PBLO)	Infraestructura	INSTALACIÓN DE ALARMA SÍSMICA EN LA ESQUINA DE ALLENDE Y MARIANO ESCOBEDO Y REVISIÓN DE LAS EXISTENTES EN SU FUNCIONAMIENTO Y OPERACIÓN CORRECTAMENTE	INSTALAR UNA ALARMA SÍSMICA INTERMEDIA ENTRE SANTO TOMAS AJUSCO Y SAN MIGUEL AJUSCO. LA ALARMA QUE SE ESCUCHA ES LA QUE ESTA EN EL COLEGIO WILLIAMS A UNOS 500 MENTROS DEL PUNTO INTERMEDIO DE LOS DOS PUEBLOS. EXISTE UNA POBLACIÓN DE TERCERA EDAD QUE NO SALEN DE SUS DOMICILIOS PORQUE NO ESCUCHAN, CUANDO ESTAS ENTRAN EN ACCIÓN	HERMENEGILDO GALEANA, ALLENDE, MARIANO ESCOBEDO	VIABLE. MANUAL ADMINISTRATIVO DEL ÓRGANO POLÍTICO-ADMINISTRATIVO EN TLALPAN CON NÚMERO DE REGISTRO MA-05/230317-OPA-TLP-24/011015, Reglamento Interior de la Administración Pública del Distrito Federal.	VIABLE. El proyecto que se dictamina para consumir pretende ejecutar en una zona territorial con Uso de Urbano (PDDUT), con una zonificación (HR), identificado dentro de un área de la vía pública según el Programa Delegacional de Desarrollo Urbano de Tlalpan, considerado como un bien de dominio público de uso común propiedad del Gobierno de la Ciudad de México, en términos de lo establecido en los artículos 1, 2, 3, 4 fracción I, 16, fracción I, 19 y 20 fracción I, III y IV de la Ley de Régimen Patrimonial y del Servicio Público y que, al tratarse de una obra pública, se ajusta a lo establecido en el artículo 62 fracción VIII de Reglamento de Construcciones para el Distrito Federal.

